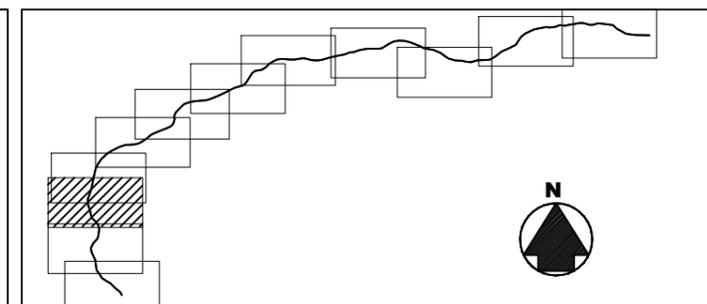
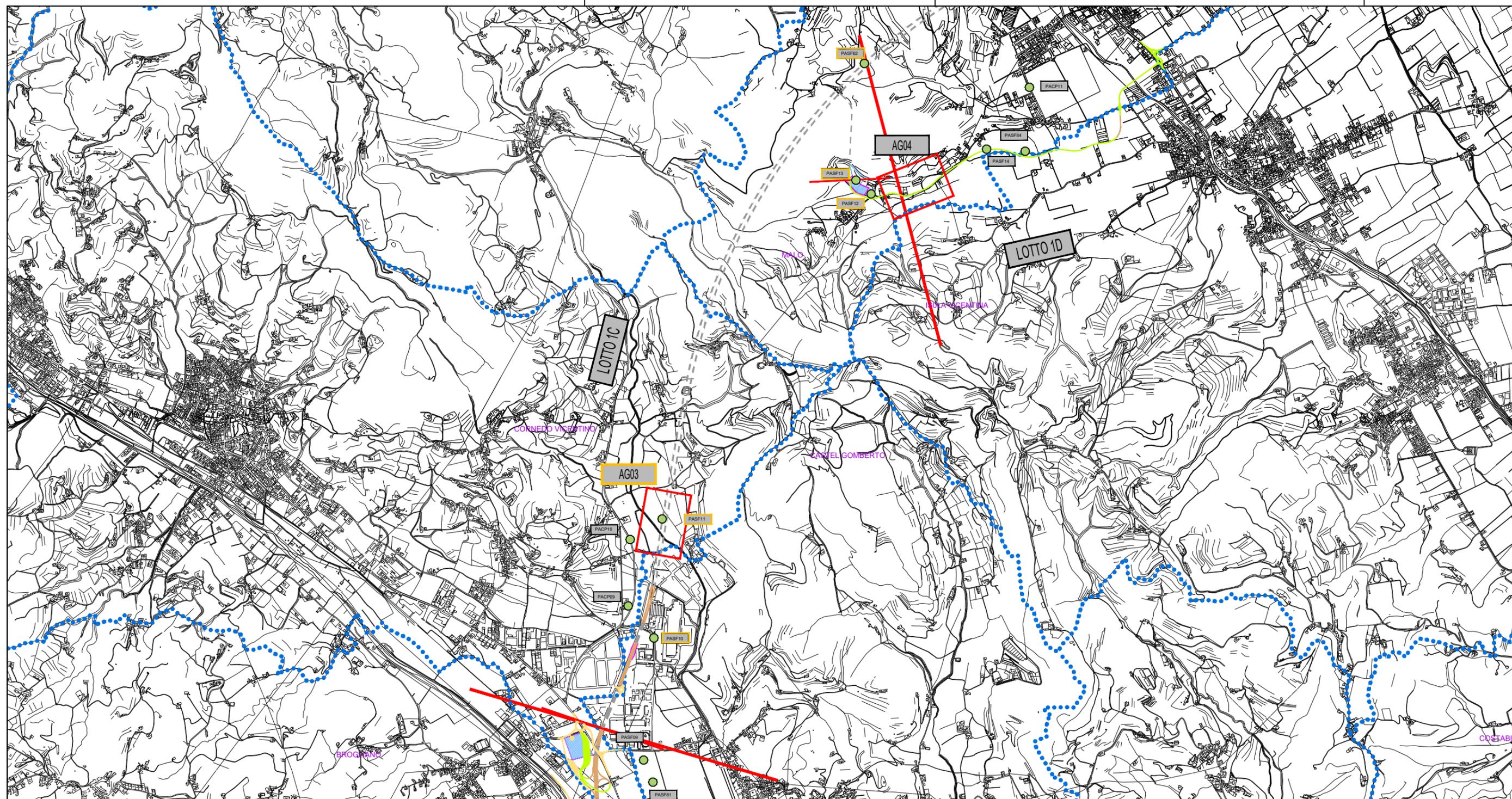


LEGENDA

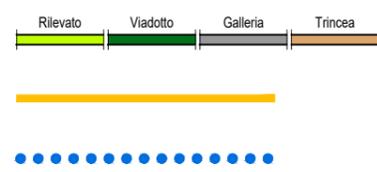
- | | |
|--|--------------------------|
| | TRACCIATO DI PROGETTO |
| | VIABILITA' COMPLEMENTARE |
| | CONFINI COMUNALI |

- | | |
|--|--|
| | PUNTO DI MONITORAGGIO DELL'AGRONOMIA (AG) |
| | PUNTO DI MONITORAGGIO DEL PAESAGGIO E STATO FISICO (PACP - PASF) |
| | CODICE PUNTO DI MONITORAGGIO |
| | PUNTO MONITORATO |
| | AREE DI CANTIERE |





LEGENDA



TRACCIATO DI PROGETTO



VIABILITA' COMPLEMENTARE



CONFINI COMUNALI



PUNTO DI MONITORAGGIO DELL'AGRONOMIA (AG)



PUNTO DI MONITORAGGIO DEL PAESAGGIO E STATO FISICO (PACP - PASF)



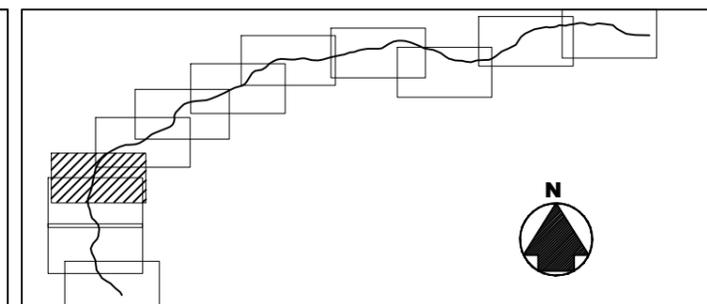
CODICE PUNTO DI MONITORAGGIO

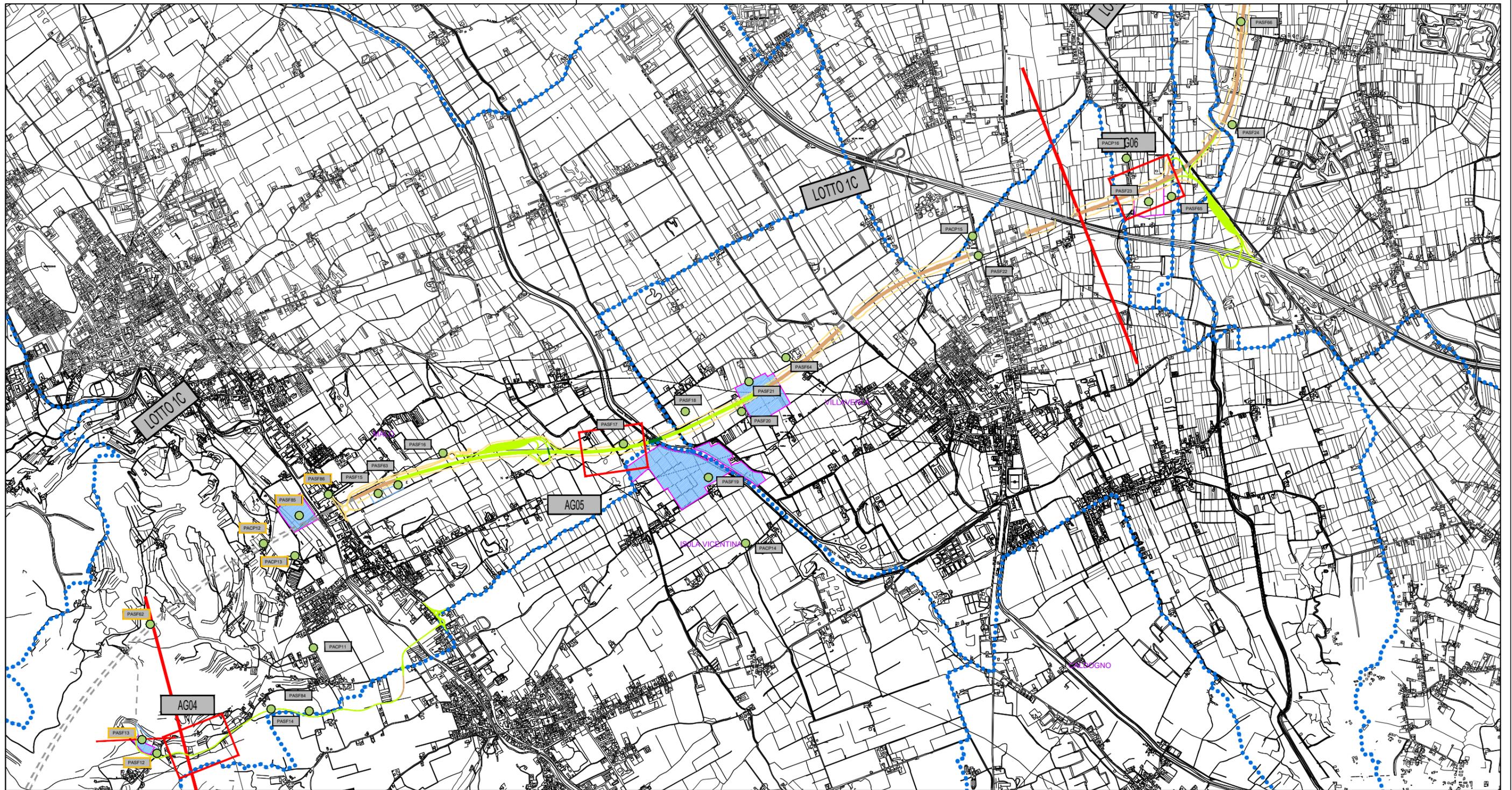


PUNTO MONITORATO



AREE DI CANTIERE





LEGENDA

- Rilevato Viadotto Galleria Trincea
- TRACCIATO DI PROGETTO
- VIABILITA' COMPLEMENTARE
- CONFINI COMUNALI

- CODICE
- CODICE
- CODICE
- ▨ AREE DI CANTIERE

- PUNTO DI MONITORAGGIO DELL'AGRONOMIA (AG)
- PUNTO DI MONITORAGGIO DEL PAESAGGIO E STATO FISICO (PACP - PASF)
- CODICE PUNTO DI MONITORAGGIO
- PUNTO MONITORATO
- AREE DI CANTIERE

