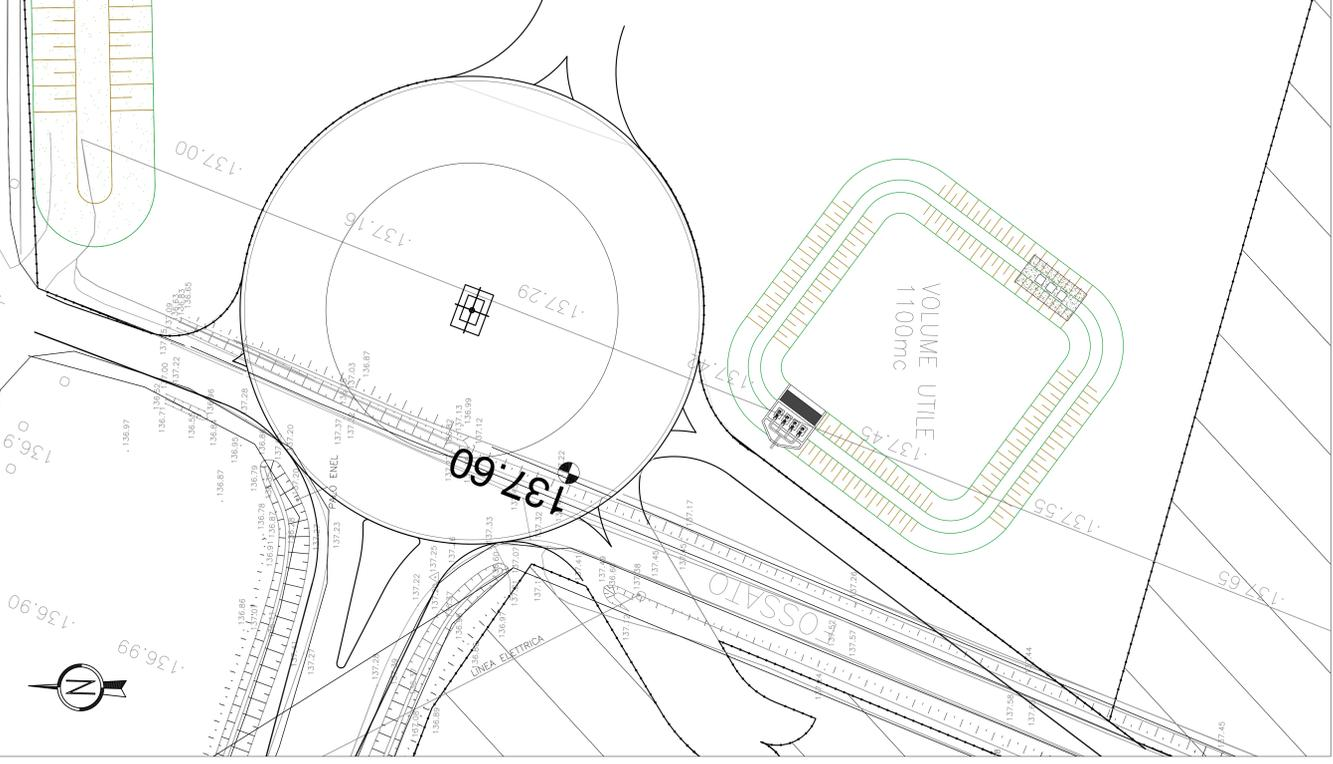
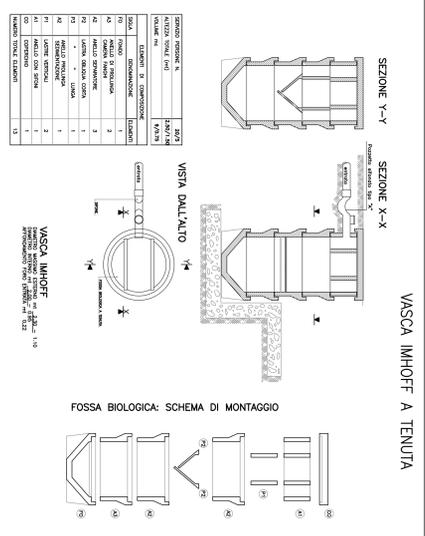
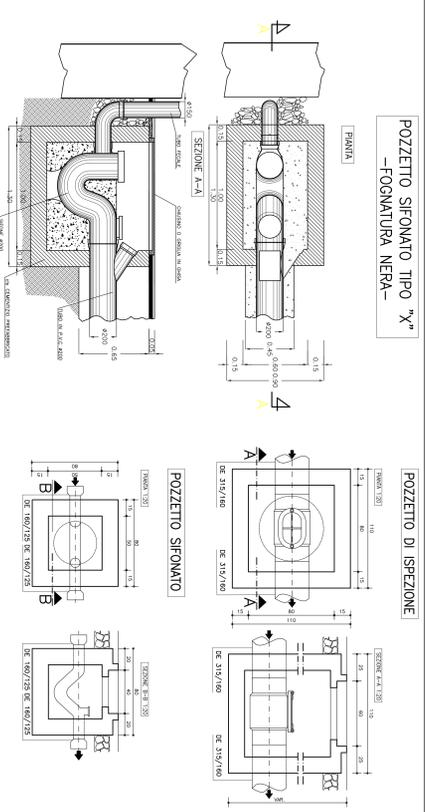
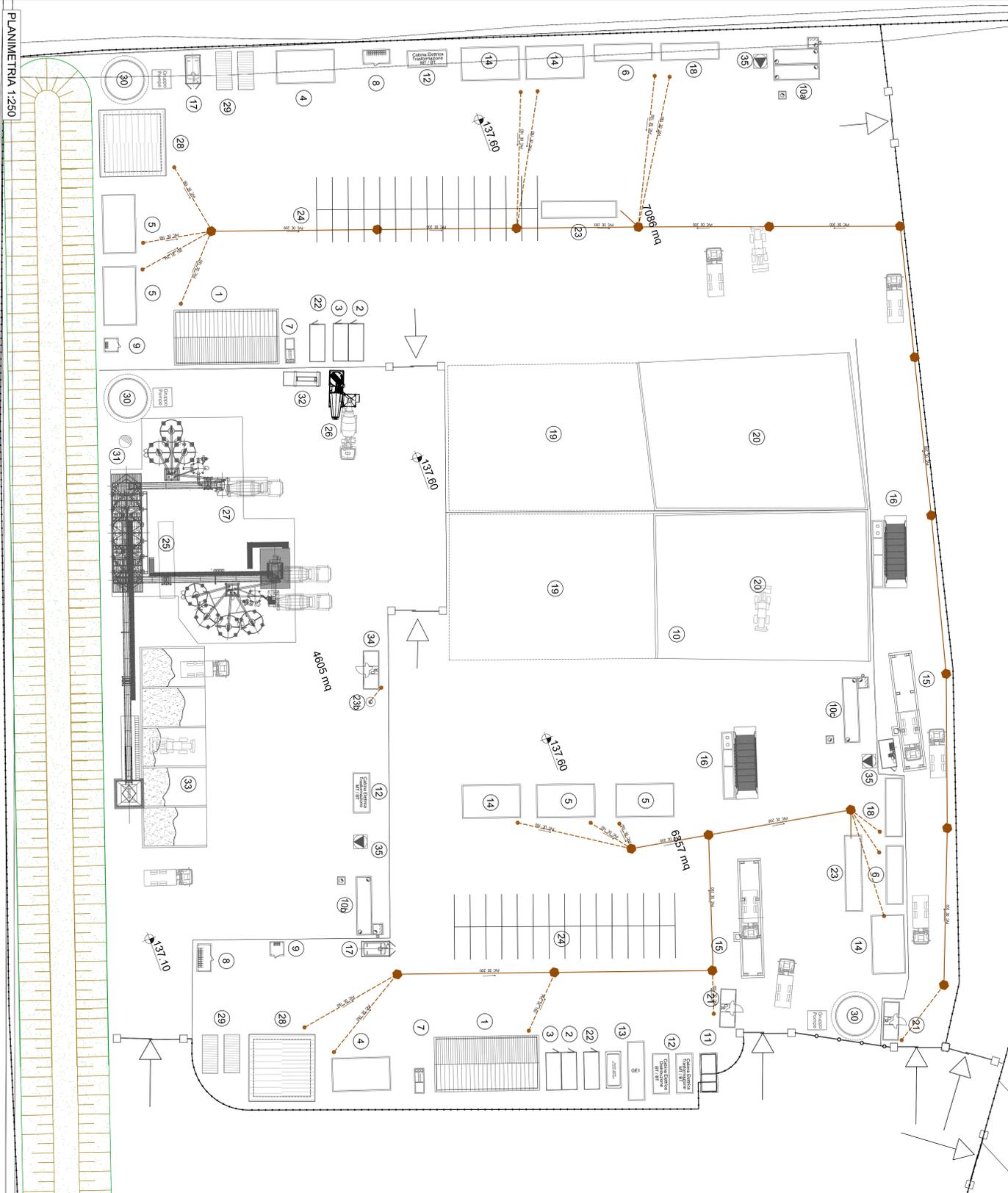
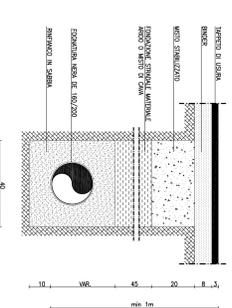


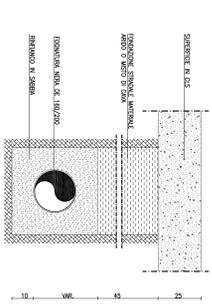
AREA A DISPOSIZIONE COCIV  
5700 mq



SEZIONE TIPO SU STRADA BITUMATA 1:10



SEZIONE TIPO SU SUPERFICIE CEMENTATA 1:10



**LEGENDA**

- PROTEZIONE ACQUA METEORICA
- POZZETTO DI SIFONAMENTO ACQUA METEORICA (DE C. BILANCIATO)
- SISTEMA DI SVALTAMENTO ACQUA METEORICA CON PREFILTRAZIONE
- CON POZZETTO SIFONATO DA VERIFICARE CON PREFILTRAZIONE
- NEI CASI DI MANCANZA DI SPAZIO PER IL SIFONAMENTO
- CON POZZETTO SIFONATO DA VERIFICARE CON PREFILTRAZIONE

- LEGENDA**
- 1) CANTIERE
  - 2) DISPOSITIVO DI SICUREZZA
  - 3) MANICOTTO
  - 4) MANICOTTO
  - 5) MANICOTTO
  - 6) MANICOTTO
  - 7) MANICOTTO
  - 8) MANICOTTO
  - 9) MANICOTTO
  - 10) MANICOTTO
  - 11) MANICOTTO
  - 12) MANICOTTO
  - 13) MANICOTTO
  - 14) MANICOTTO
  - 15) MANICOTTO
  - 16) MANICOTTO
  - 17) MANICOTTO
  - 18) MANICOTTO
  - 19) MANICOTTO
  - 20) MANICOTTO
  - 21) MANICOTTO
  - 22) MANICOTTO
  - 23) MANICOTTO
  - 24) MANICOTTO
  - 25) MANICOTTO
  - 26) MANICOTTO
  - 27) MANICOTTO
  - 28) MANICOTTO
  - 29) MANICOTTO
  - 30) MANICOTTO
  - 31) MANICOTTO
  - 32) MANICOTTO
  - 33) MANICOTTO
  - 34) MANICOTTO
  - 35) MANICOTTO

**COMITENTE:** ALTA S.P.A. S.P.A. S.P.A.

**GENERAL CONTRACTOR:** COCIV

**INFRASTRUTTURE FERROVIARIE STRATEGICHE DEFINITE DALLA LEGGE OBBLIGATIVO N.44/2001**

**TRATTA A.V.A.C. TERZO VALICO DEI GIOVI**

**PROGETTO ESECUTIVO**

**CA.28 - CANTIERE OPERATIVO GERBIDI COP10**

**PLANIMETRIA SOTTOSERVIZI**

**Rede acque nere e particolari costruttivi!**

**GENERAL CONTRACTOR:** COCIV

**SCALE:** SCALE VARE

PROGETTISTA	ING. CARLO AZEVEDO	PROGETTO	ING. CARLO AZEVEDO
VERIFICATORE	ING. CARLO AZEVEDO	VERIFICA	ING. CARLO AZEVEDO
REDAZIONE	ING. CARLO AZEVEDO	REDAZIONE	ING. CARLO AZEVEDO
APPROVAZIONE	ING. CARLO AZEVEDO	APPROVAZIONE	ING. CARLO AZEVEDO