

# CARTA DELLA PERICOLOSITA' 1/2

COMUNE DI  
MOIO DELLA CIVITELLA

LAVORO: realizzazione e gestione del servizio di  
distribuzione del gas naturale

0 100 200 300 400 m

scala 1:5.000

## Legenda

### RETE GAS

rete\_AP\_MP

— Rete di alta pressione

— limiti comunali e nomi

- - - limiti\_comunali

### PERICOLOSITA'

■ P1

■ P2

■ P3

■ P4

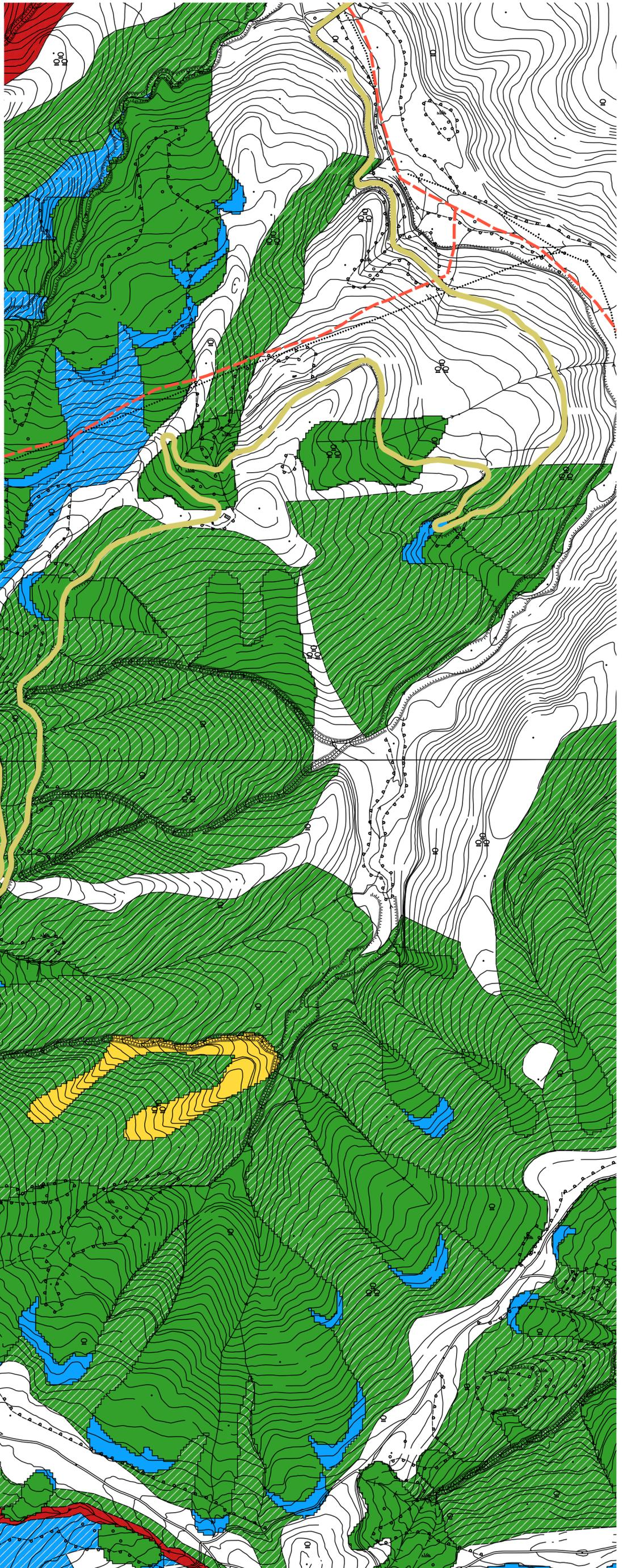
### PERICOLOSITA' D'AMBITO

▨ Pa1 - Moderata

▨ Pa2 - Media

▨ Pa4 - Molto Elevata


**ALLEGATO 6**



# CARTA PERICOLOSITA' 2/2

COMUNE DI  
MOIO DELLA CIVITELLA

LAVORO: realizzazione e gestione del servizio di  
distribuzione del gas naturale



scala 1:5.000

**ALLEGATO 6**

## Legenda

### RETE GAS

rete\_AP\_MP

— Rete di alta pressione

— Rete di distribuzione alta pressione

limiti comunali e nomi

— limiti\_comunali

### PERICOLOSITA'

■ P1

■ P2

■ P3

■ P4

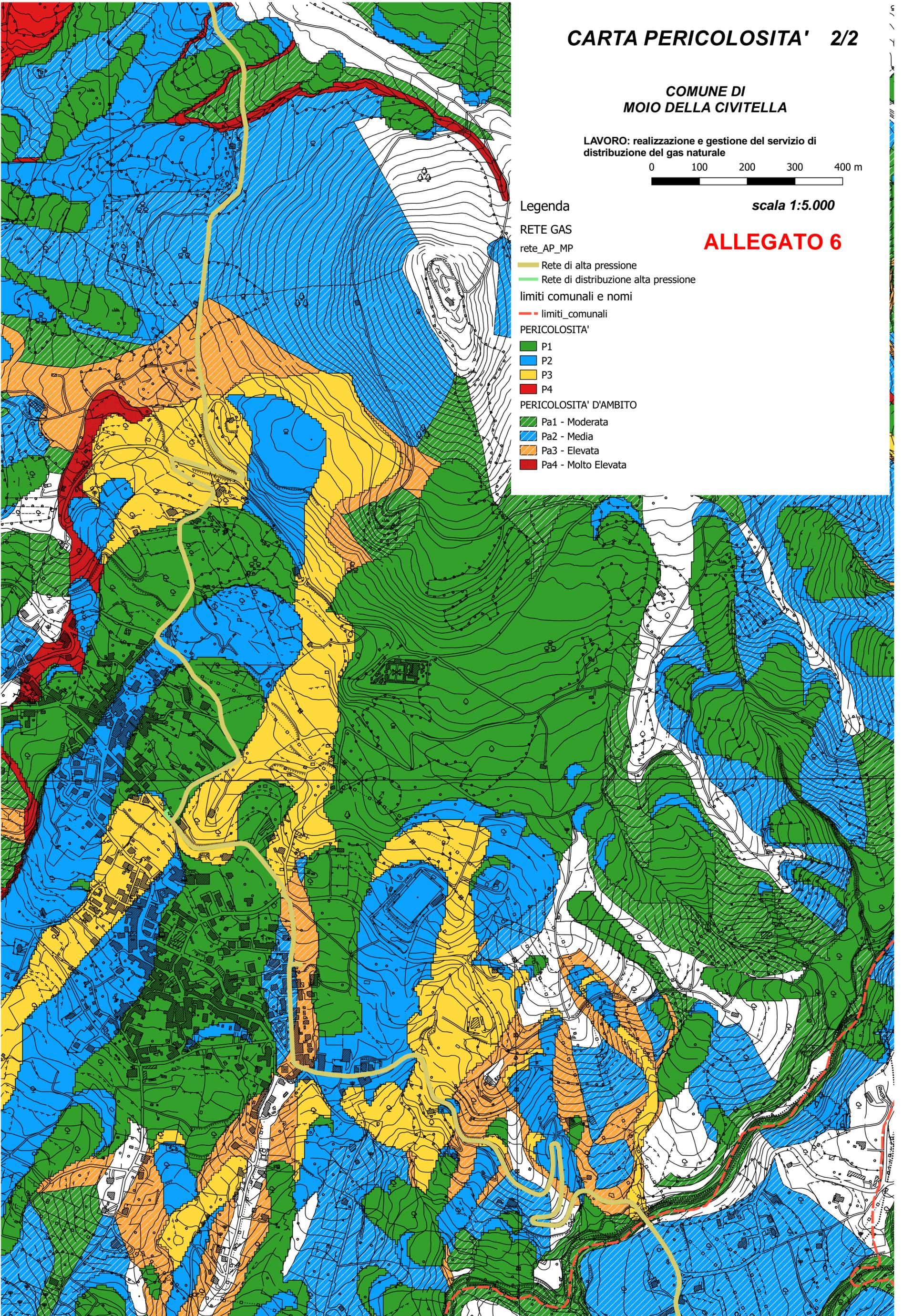
### PERICOLOSITA' D'AMBITO

■ Pa1 - Moderata

■ Pa2 - Media

■ Pa3 - Elevata

■ Pa4 - Molto Elevata



# CARTA AREE DI ATTENZIONE 1/2

COMUNE DI  
MOIO DELLA CIVITELLA

LAVORO: realizzazione e gestione del servizio di  
distribuzione del gas naturale

0 100 200 300 400 m



scala 1:5.000

## ALLEGATO 7

### Legenda

#### RETE GAS

rete\_AP\_MP

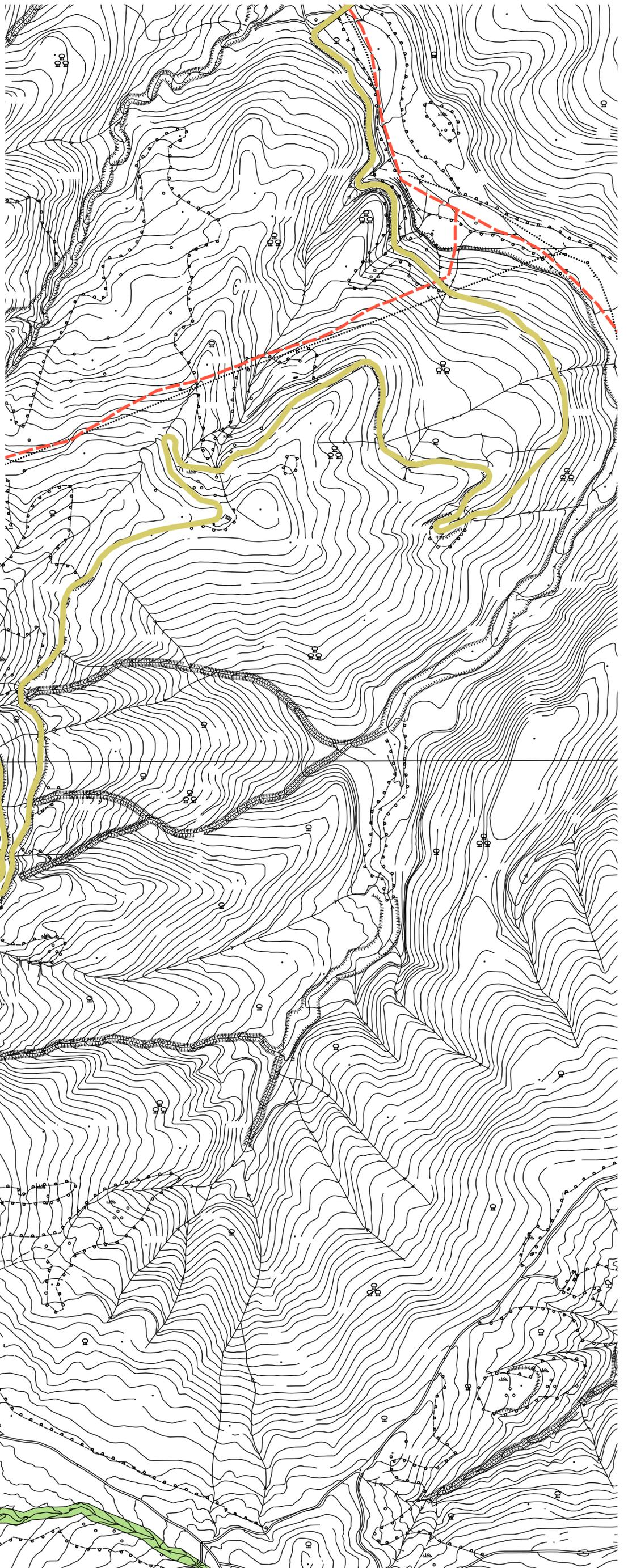
— Rete di alta pressione

— limiti comunali e nomi

— limiti\_comunali


— Aree di Attenzione

— AREE DI VERSANTE



**COMUNE DI  
MOIO DELLA CIVITELLA**

LAVORO: realizzazione e gestione del servizio di  
distribuzione del gas naturale



scala 1:5.000

**ALLEGATO 7**

Legenda

RETE GAS

rete\_AP\_MP

— Rete di alta pressione

— Rete di distribuzione alta pressione

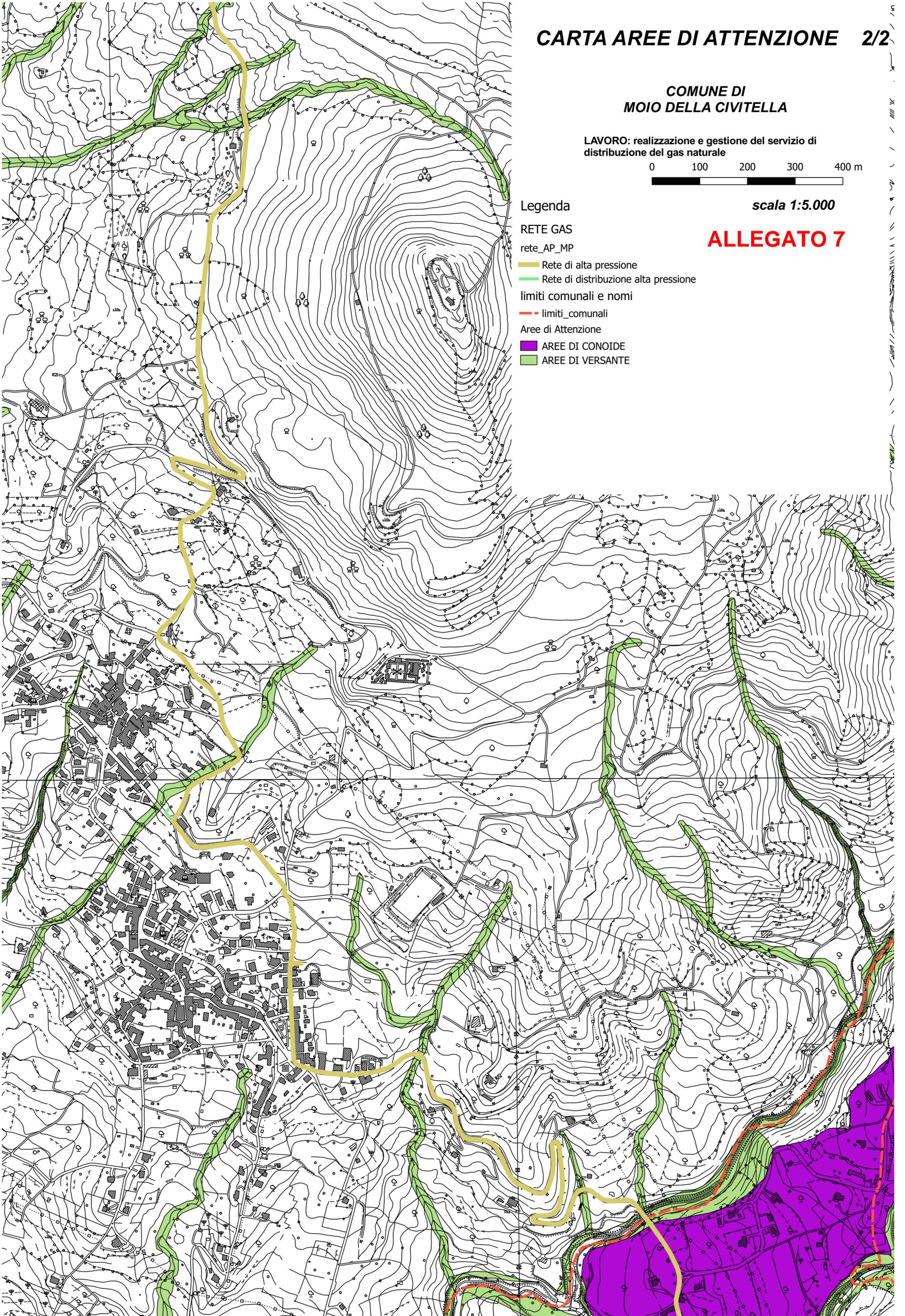
limiti comunali e nomi

- - - limiti\_comunali

Aree di Attenzione

■ AREE DI CONOIDE

■ AREE DI VERSANTE





# CARTA DI SINTESI DEL RISCHIO E DELLA PERICOLOSITA' 2/2

COMUNE DI  
MOIO DELLA CIVITELLA

LAVORO: realizzazione e gestione del servizio di  
distribuzione del gas naturale

0 100 200 300 400 m

scala 1:5.000

**ALLEGATO 8**

## Legenda

### RETE GAS

rete\_AP\_MP

— Rete di alta pressione

— Rete di distribuzione alta pressione

- - limiti\_comunali

### Aree di Attenzione

AREE DI CONOIDE

AREE DI VERSANTE

### PERICOLOSITA'

P3

P4

### PERICOLOSITA' D'AMBITO

Pa3 - Elevata

Pa4 - Molto Elevata

rischio\_frana\_Rev06

R3

R4

