

REGIONE PUGLIA  
PROVINCIA DI FOGGIA

Comune:  
Castelluccio dei Sauri - Deliceto  
Località " Cisterna - Posta Cisternola - Sterparo"

PROGETTO DEFINITIVO PER LA REALIZZAZIONE DI UN IMPIANTO DI  
PRODUZIONE DI ENERGIA ELETTRICA DA FONTE EOLICA E RELATIVE  
OPERE DI CONNESSIONE - 12 AEROGENERATORI -

Sezione 2:  
**STUDIO D'INSERIMENTO URBANISTICO E VINCOLISTICO**

Titolo elaborato:  
ANALISI VINCOLISTICA

N. Elaborato: 2.1

Scala: VARIE

Committente

**WIND ENERGY CASTELLUCCIO S.r.l.**

Via Caravaggio, 125  
65125 Pescara (PE)  
PEC: windcastellucciosrl@legpec.it

Amministratore Unico  
**Fabio MARESCA**

Progettazione



**sede legale e operativa**  
San Giorgio Del Sannio (BN) via de Gasperi 61  
**sede operativa**  
Lucera (FG) S.S.17 loc. Vaccarella snc c/o Villaggio Don Bosco  
P.IVA 01465940623  
**Azienda con sistema gestione qualità Certificato N. 50 100 11873**



Progettista  
**Dott. Ing. Nicola FORTE**



Rev.	Data	Elaborazione	Approvazione	Emissione	DESCRIZIONE
00	Aprile 2018	PFP sigla	PLM sigla	NF sigla	Emissione Progetto Definitivo
Nome File sorgente		GE.CDS01.PD.2.1.R00.dwg - esri	Nome file stampa	GE.CDS01.PD.2.1.R00.pdf	Formato di stampa A4 - A3

CODICE ELABORATO	BREVE DESCRIZIONE ELABORATO	REV	DATA
	<b>AREE NATURALI – IBA</b>		
2.1.a	SIC – IBA	00	Aprile 2018
	<b>Stralcio del Piano Paesaggistico Territoriale Regionale – PPTR</b>		
2.1.b	PPTR – Componenti geomorfologiche	00	Aprile 2018
2.1.c	PPTR – Componenti idrologiche	00	Aprile 2018
2.1.d	PPTR – Componenti botanico – vegetazionali	00	Aprile 2018
2.1.e	PPTR – Componenti delle aree protette	00	Aprile 2018
2.1.f	PPTR – Componenti culturali	00	Aprile 2018
2.1.g	PPTR – Componenti dei valori percettivi	00	Aprile 2018
	<b>Stralcio del P.A.I. – Autorità di Bacino della Puglia</b>		
2.1.h	A.d.B. Puglia	00	Aprile 2018
2.1.i	Carta idro-geomorfologica– A.d.B. Puglia	00	Aprile 2018
	<b>Regolamento Regionale (Regione Puglia) 31-12-2010, n. 24</b>		
2.1.j	AREE NON IDONEE - Reg. Reg. 24/2010	00	Aprile 2018
	<b>Stralcio del Piano Territoriale di Coordinamento della Provincia di Foggia (PTCP)</b>		
2.1.k	Tavola A2 – Vulnerabilità degli acquiferi	00	Aprile 2018
2.1.l	Tavola B1 – Tutela dell'identità culturale: elementi di matrice antropica	00	Aprile 2018
2.1.m	Tavola B2 – Tutela dell'identità culturale: elementi di matrice antropica	00	Aprile 2018
2.1.n	Tavola S1 – Sistema della qualità	00	Aprile 2018
2.1.o	Tavola S2 – Sistema insediativo e mobilità	00	Aprile 2018
	<b>TITOLI MINERARI</b>		
2.1.p	TITOLI MINERARI - UNMING	00	Aprile 2018
	<b>Stralcio del Piano di Tutela delle Acque (PTA) – PUGLIA</b>		
2.1.q	Tav.A - Zone di protezione speciale idrogeologica	00	Aprile 2018
	<b>Stralcio degli strumenti urbanistici comunali vigenti</b>		
2.1.r	Comune di Castelluccio dei Sauri – Piano Regolatore Generale - PRG	00	Aprile 2018
2.1.s	Comune di Castelluccio dei Sauri – Piano Comunale dei Tratturi – PCT	00	Aprile 2018
2.1.t	Comune di Deliceto – Piano Regolatore Generale – PRG	00	Aprile 2018

# 2.1.a

## AREE NATURALI - IBA

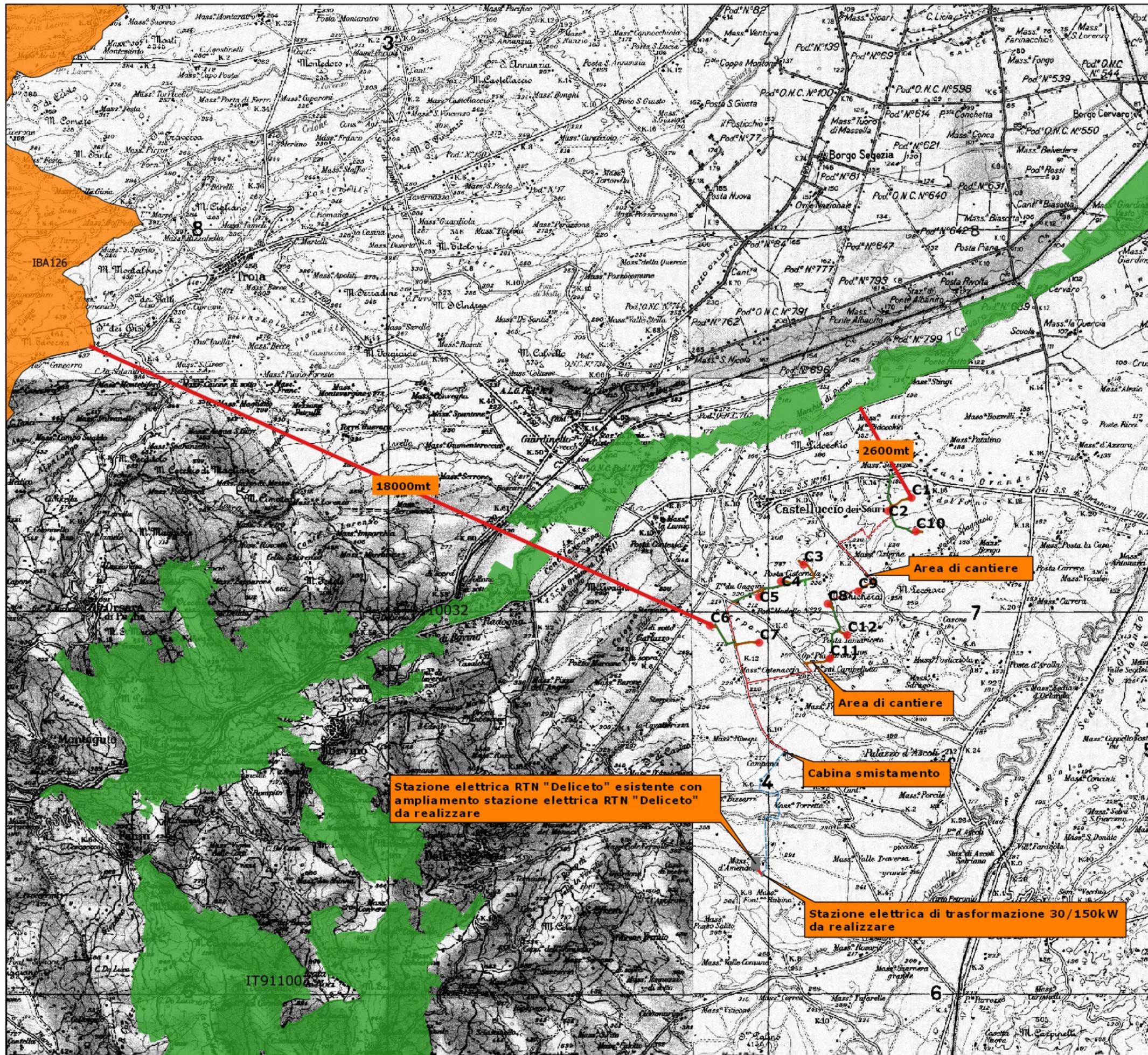
### Legenda

#### Opere di Progetto


- Aerogeneratori di progetto
- Allargamenti temporanei
- Piazzole di montaggio e stoccaggio
- Strade da adeguare
- Strade di progetto
- - - Cavidotto interno
- - - Cavidotto esterno

#### AREE NATURA 2000

- SIC
- IBA
- IBA



SCALA 1:100000



# 2.1.b

## PPTR - COMPONENTI GEOMORFOLOGICHE

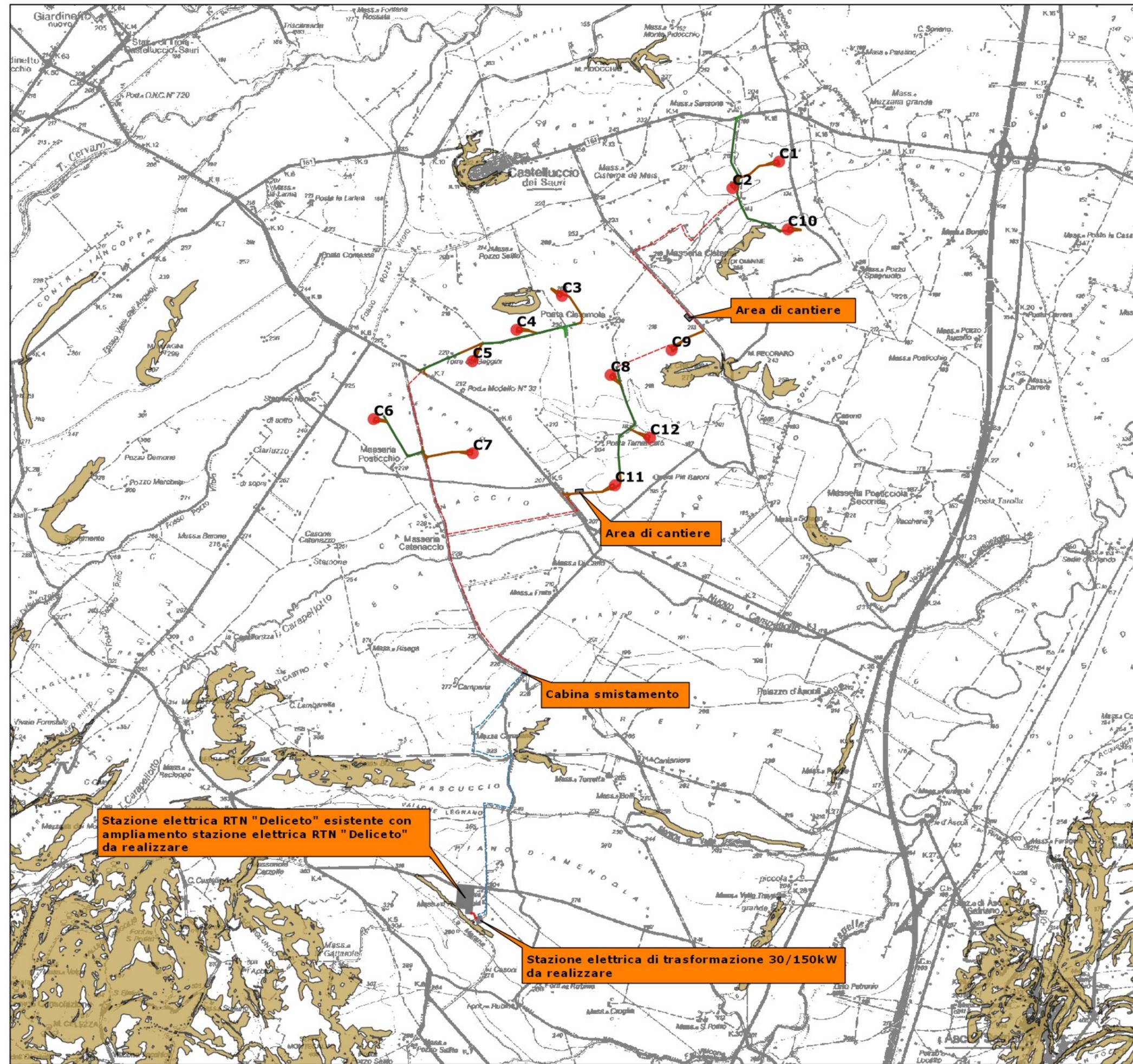
### Legenda

#### Opere di Progetto

- Aerogeneratori di progetto
- Allargamenti temporanei
- Piazzole di montaggio e stoccaggio
- Strade da adeguare
- Strade di progetto
- Cavidotto interno
- Cavidotto esterno

#### 6.1.1 Componenti geomorfologiche

- UCP\_versanti\_pendenza20%



SCALA 1:50000



# 2.1.c

## PPTR - COMPONENTI IDROLOGICHE

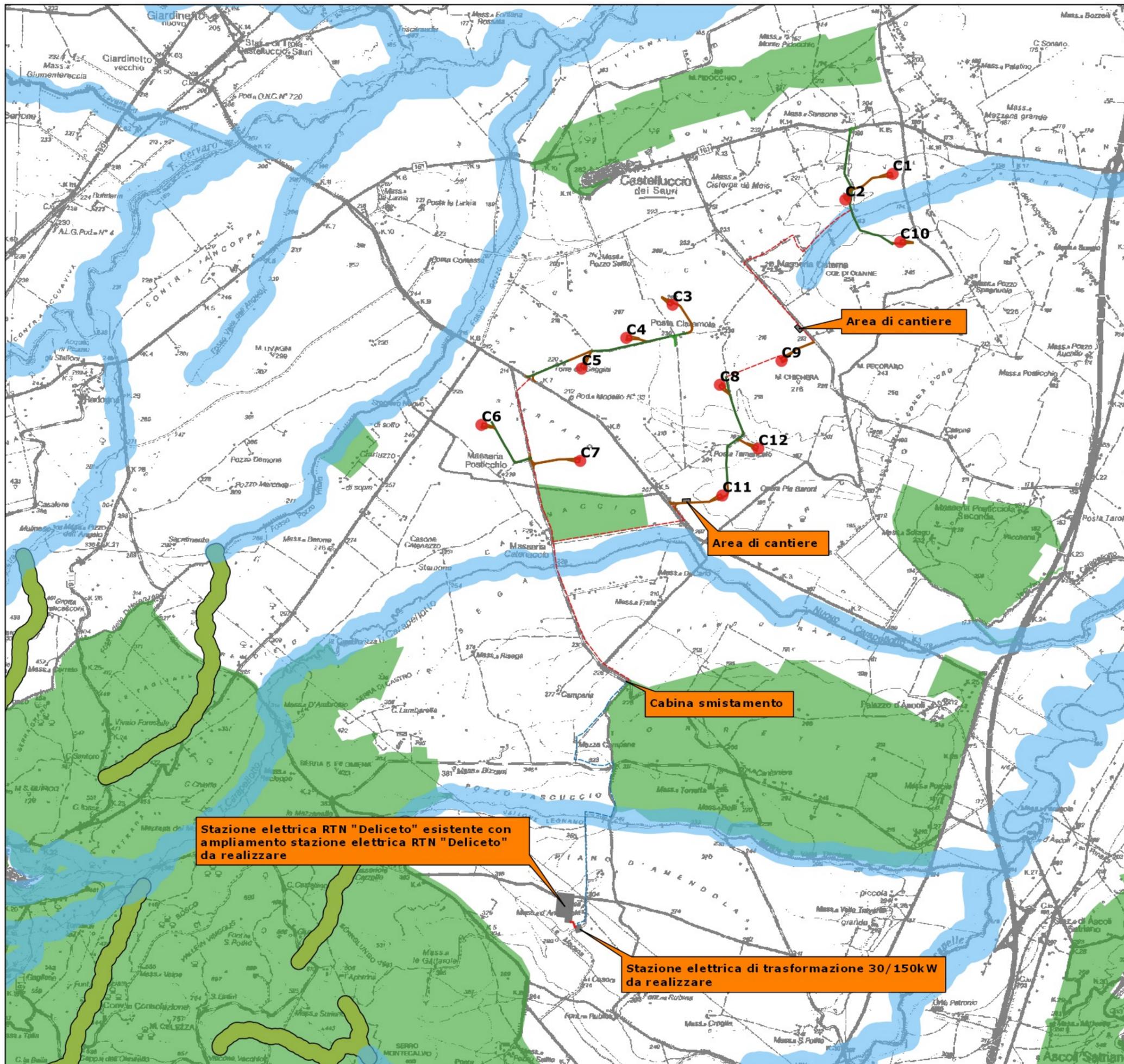
### Legenda

#### Opere di Progetto

-  Aerogeneratori di progetto
-  Allargamenti temporanei
-  Piazzole di montaggio e stoccaggio
-  Strade da adeguare
-  Strade di progetto
-  Cavidotto interno
-  Cavidotto esterno

#### 6.1.2 Componenti idrologiche

-  Fiumi e torrenti - BP\_142\_C\_150m
-  UCP\_connesioneRER\_100m
-  UCP\_Vincolo idrogeologico



Stazione elettrica RTN "Deliceto" esistente con ampliamento stazione elettrica RTN "Deliceto" da realizzare

Stazione elettrica di trasformazione 30/150kW da realizzare

Cabina smistamento

Area di cantiere

Area di cantiere



# 2.1.d

## PPTR - COMPONENTI BOT-VEGETAZIONALI

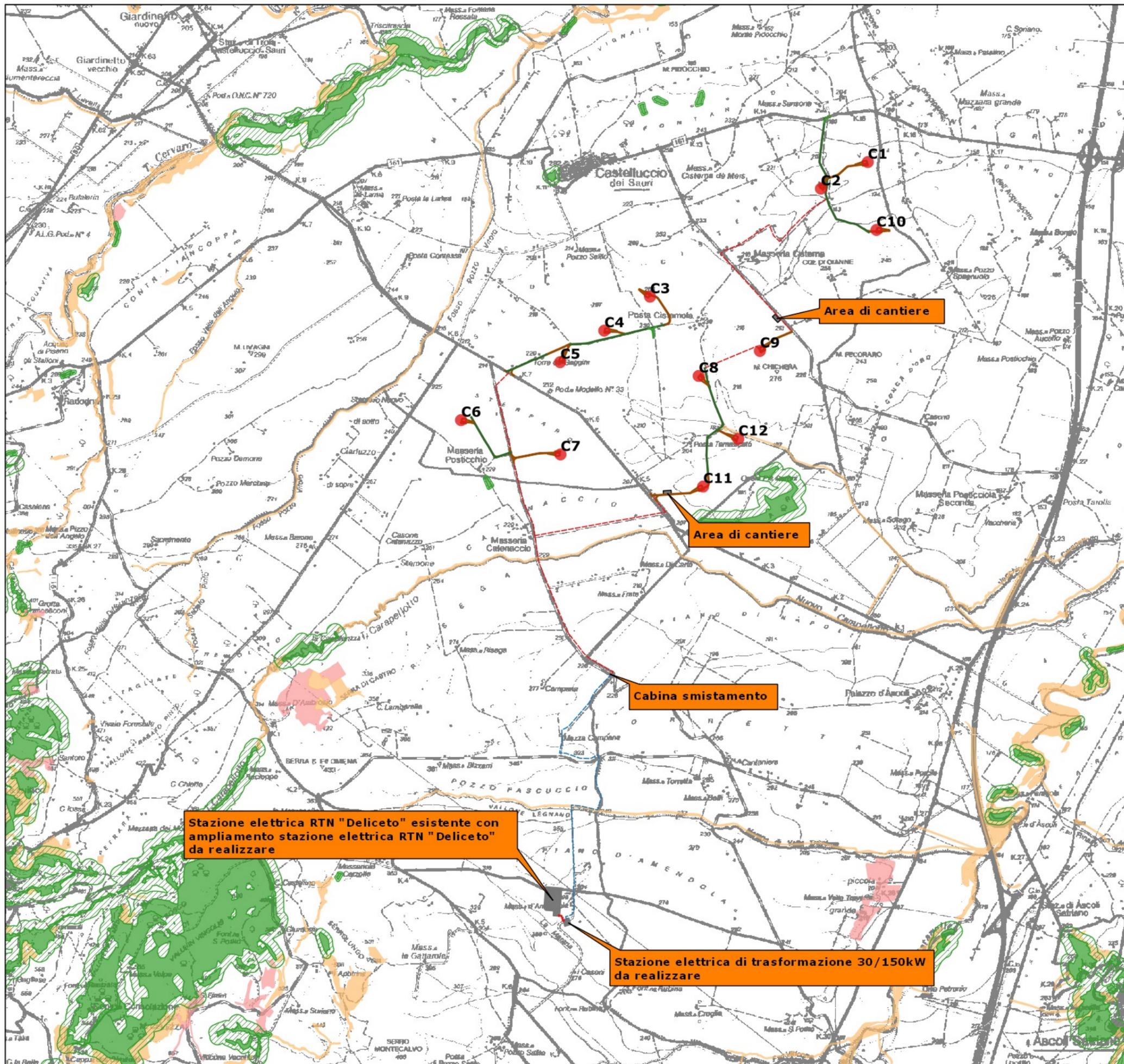
### Legenda

#### Opere di Progetto

- Aerogeneratori di progetto
- Allargamenti temporanei
- Piazzole di montaggio e stoccaggio
- Strade da adeguare
- Strade di progetto
- Cavidotto interno
- Cavidotto esterno
- Cavo AT

#### 6.2.1 Componenti botanico-vegetazionali

- Boschi - BP\_142\_G
- UCP\_rispetto boschi
- UCP\_Aree\_Umide
- UCP\_Formazioni arbustive
- UCP\_Pascoli\_naturali



Stazione elettrica RTN "Deliceto" esistente con ampliamento stazione elettrica RTN "Deliceto" da realizzare

Cabina smistamento

Area di cantiere

Area di cantiere

Stazione elettrica di trasformazione 30/150kW da realizzare



SCALA 1:50000



# 2.1.e

## PPTR - AREE PROTETTE

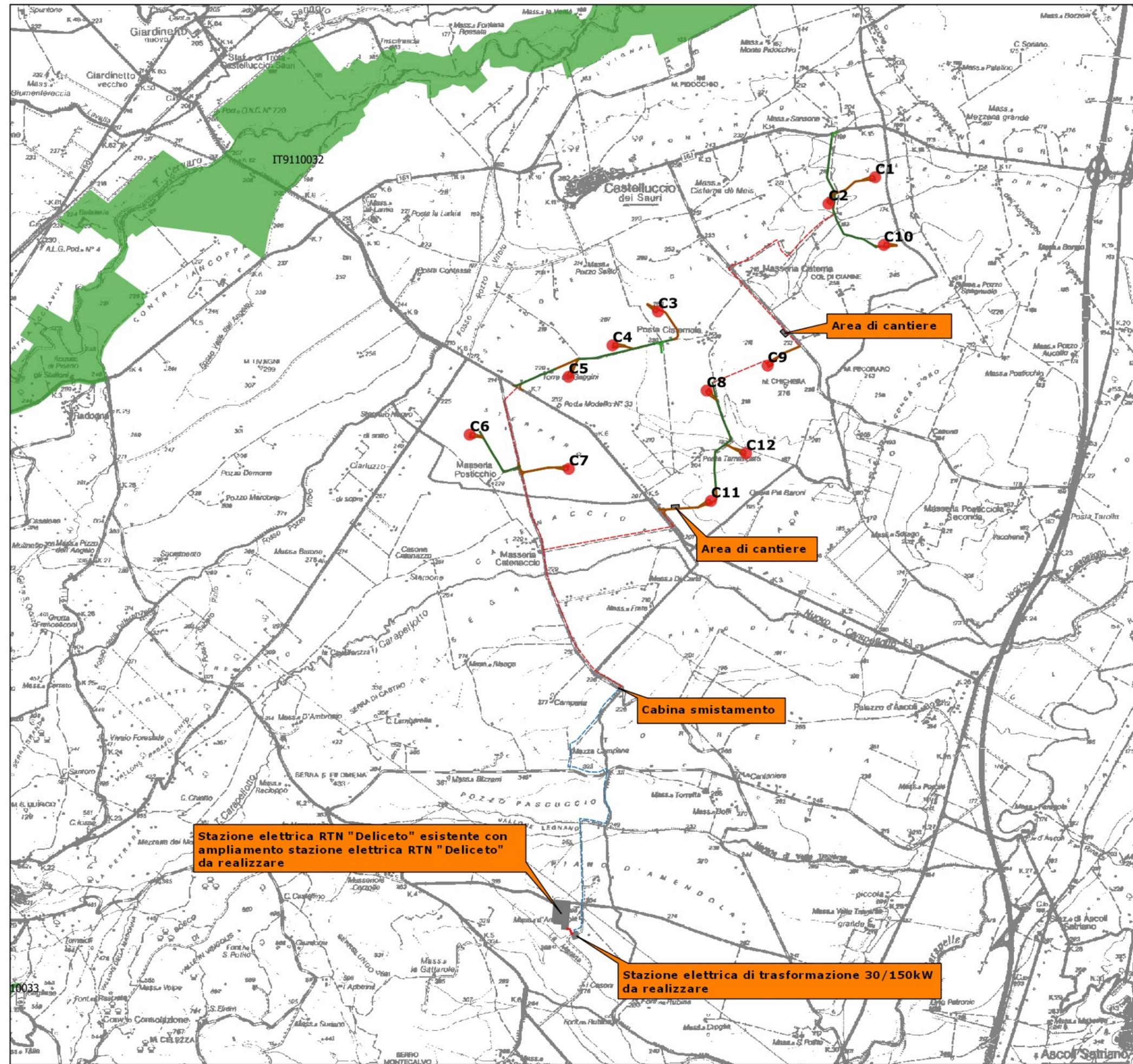
### Legenda

#### Opere di Progetto

- Aerogeneratori di progetto
- Allargamenti temporanei
- Piazzole di montaggio e stoccaggio
- Strade da adeguare
- Strade di progetto
- Cavidotto interno
- Cavidotto esterno
- Cavo AT

#### 6.2.2 Componenti delle aree protette e dei siti naturalistici

- SIC - UCP\_rilevanza naturalistica



SCALA 1:50000

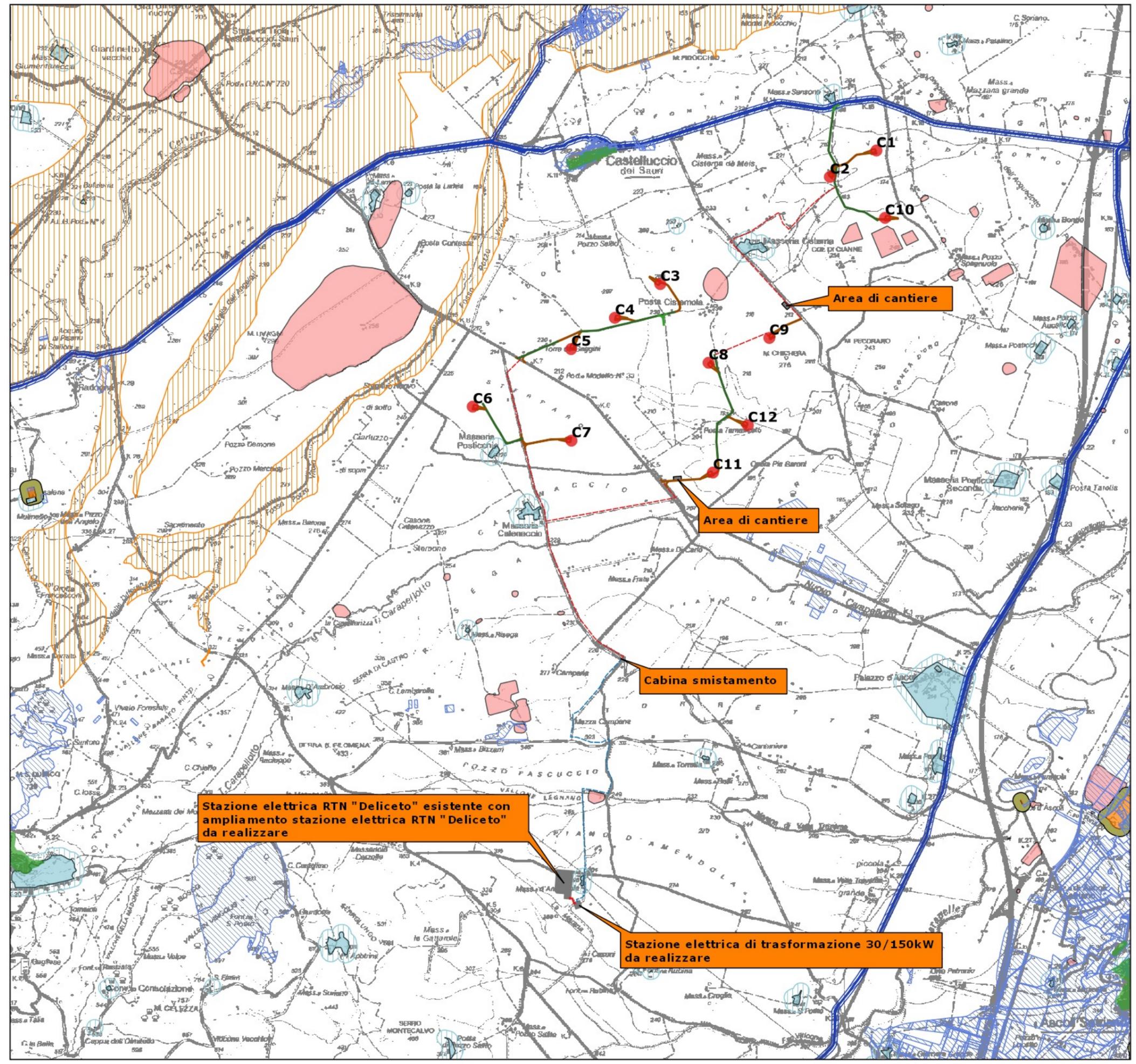


# 2.1.f

## PPTR - COMPONENTI CULTURALI

### Legenda

- Opere di Progetto
- Aerogeneratori di progetto
  - Allargamenti temporanei
  - Piazzole di montaggio e stoccaggio
  - Strade da adeguare
  - Strade di progetto
  - Cavidotto interno
  - Cavidotto esterno
  - Cavo AT
- 6.3.1 Componenti culturali e insediative
- UCP\_citta consolidata
  - Usi Civici - BP\_142\_H
  - Zone interesse archeologico - BP\_142\_M
  - UCP\_area\_rispetto\_zone interesse archeologico
  - UCP\_ree\_a\_rischio\_archeologico
  - UCP\_stratificazione insediativa\_rete tratturi
  - UCP\_area\_rispetto\_rete tratturi
  - UCP\_paesaggi rurali
  - UCP\_stratificazione insediativa\_siti storico culturali
  - UCP\_area\_rispetto\_siti storico culturali



SCALA 1:50000



# 2.1.g

## PPTR - COMPONENTI DEI VALORI PERCETTIVI

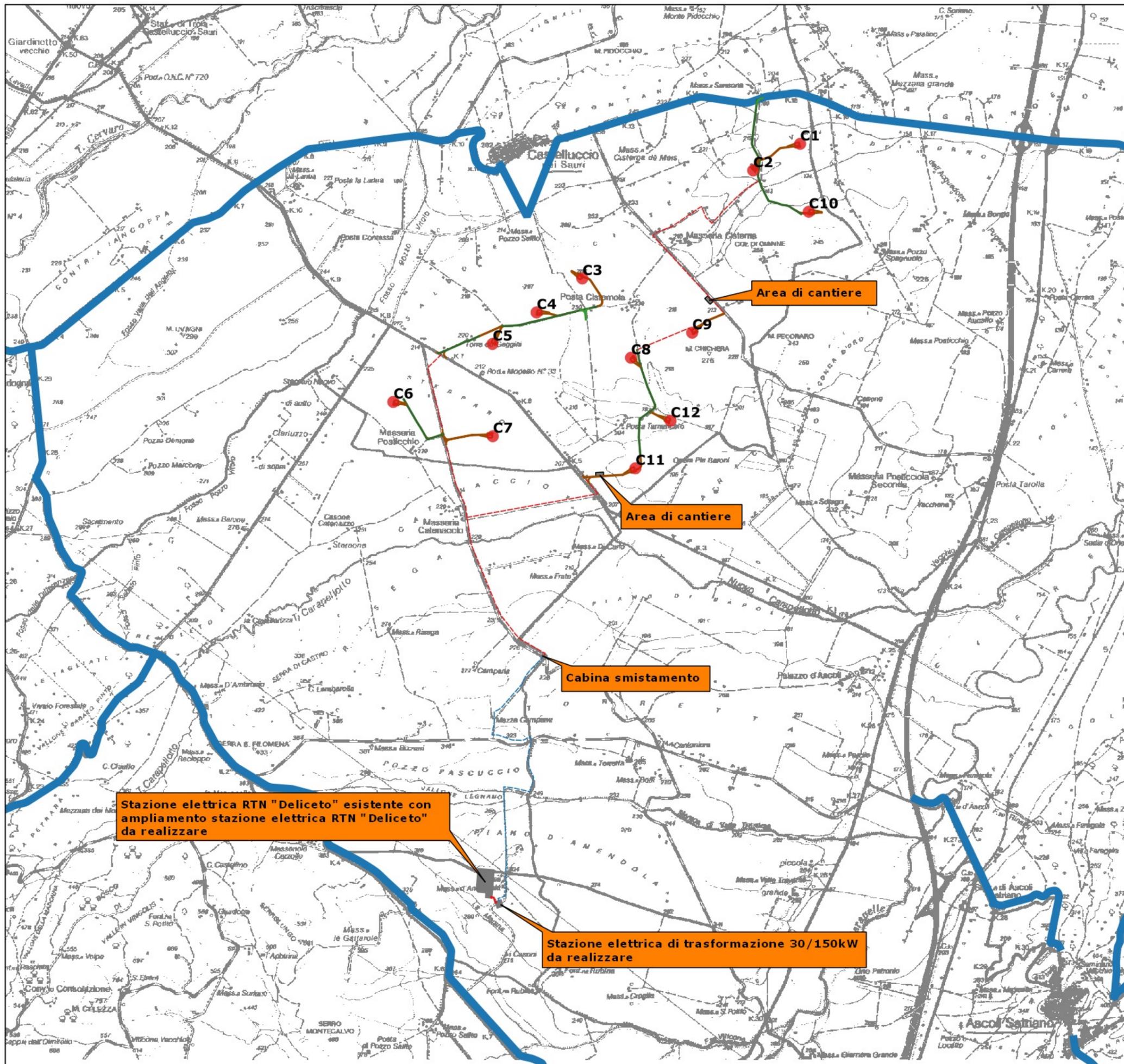
### Legenda

#### Opere di Progetto

- Aerogeneratori di progetto
- Allargamenti temporanei
- Piazzole di montaggio e stoccaggio
- Strade da adeguare
- Strade di progetto
- Cavidotto interno
- Cavidotto esterno
- Cavo AT

#### 6.3.2 Componenti dei valori percettivi

- UCP\_strade valenza paesaggistica



SCALA 1:50000



# 2.1.h

## P.A.I. - AdB DELLA PUGLIA

### Legenda

Opere di Progetto

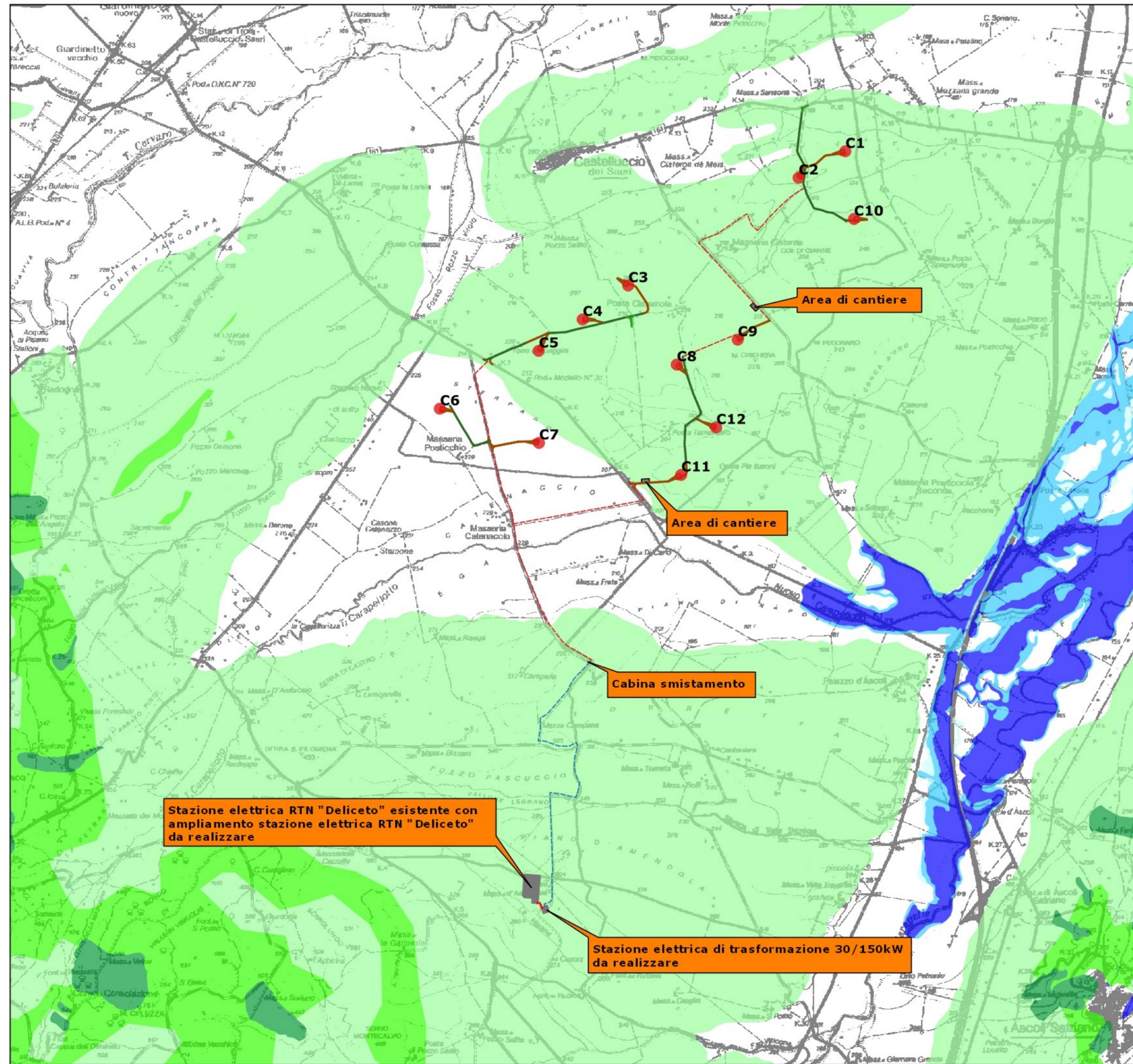
- Aerogeneratori di progetto
- Allargamenti temporanei
- Piazzole di montaggio e stoccaggio
- Strade da adeguare
- Strade di progetto
- Cavidotto interno
- Cavidotto esterno
- Cavo AT

### Pericolosità e Rischio

- Peric. Geomorf.
- media e moderata (PG1)
  - elevata (PG2)
  - elevata (PG3)

- Peric. Idraulica
- bassa (BP)
  - media (MP)
  - alta (AP)

- Rischio
- R1
  - R2
  - R3
  - R4



Stazione elettrica RTN "Deliceto" esistente con ampliamento stazione elettrica RTN "Deliceto" da realizzare

Stazione elettrica di trasformazione 30/150kV da realizzare

Area di cantiere

Area di cantiere

Cabina smistamento



SCALA 1:50000



# 2.1.i

## CARTA IDROGEOMORFOLOGICA AdB DELLA PUGLIA

- ### Legenda
- #### Opere di Progetto
- Aerogeneratori di progetto
  - Allargamenti temporanei
  - Piazzole di montaggio e stoccaggio
  - Strade da adeguare
  - Strade di progetto
  - - - Cavidotto interno
  - - - Cavidotto esterno
  - Cavo AT

### LEGENDA

#### ELEMENTI GEOLOGICO-STRUTTURALI

**Litologia del substrato**

- Unità prevalentemente calcaree o dolomitiche
- Unità prevalentemente calcaree e argillose
- Unità a prevalente componente calcareo-argillose o argillose
- Unità a prevalente componente calcaree
- Unità a prevalente componente calcareo-argillose
- Unità calcarea da alterazione di rocce o composti di origine granitica o di calcite
- Unità a prevalente componente calcifera con la presenza di calcite sciolta
- Diposti solati a prevalente componente calcifera
- Diposti solati a prevalente componente calcifera granitica

**Tettonica**

- Rughe
- Rughe postume
- Asse di sinclinale cuneo
- Asse di anticlinale arcuato
- Asse di anticlinale cuneo
- Asse di anticlinale cuneo
- Asse di anticlinale cuneo
- Stadi cuneiformi
- Stadi cuneiformi
- Stadi cuneiformi
- Stadi cuneiformi
- Stadi cuneiformi

**PENDENZA (da CTR 1:5.000)**

- 0-10%
- 10-20%
- 20-30%
- 30-40%
- 40-50%
- 50-60%
- 60-70%
- 70-80%
- 80-90%
- >90%

**OROGRAFIA**

- 0-100 m
- 100-200 m
- 200-300 m
- 300-400 m
- 400-500 m
- 500-600 m
- 600-700 m
- 700-800 m
- 800-900 m
- >900 m

**BATIMETRIA**

- Isobate con equidistanza 5 m
- Isobate con equidistanza 20 m

**FORME DI VERSANTE**

- Nicchia cicloclacca
- Corso di frana
- Corso di frana
- Area interessata da dissesto e frana
- Area a rischio di frana
- Obliquo di scarpata calibrata come scarpatura
- Corso di frana
- Corso di frana
- Corso di frana

**FORME DI MODELLAMENTO DI CORSO D'ACQUA**

- Tipi di versante
- Ciglio di scarpata

**FORME ED ELEMENTI LEGATI ALL'IDROGRAFIA SUPERFICIALE**

- Corso d'acqua
- Corso d'acqua naturale
- Corso d'acqua canalizzato
- Corso d'acqua artificiale
- Pozzo di derivazione di acque sotterranee
- Sagorzi

**LAGHI**

- LAGHI NATURALI
- LAGHI ARTIFICIALI
- LAGHI
- LAGHI
- LAGHI

**FORME CARBICHE**

- Ingresso di grotte notevoli
- Wadi, inghiottitoio e pozzi di aere
- Doline
- Obliquo di derivazione corso a esfiltrazione complessa

#### FORME ED ELEMENTI DI ORIGINE MARINA

**Tipi di costa**

- Costa rocciosa
- Costa rocciosa con spiaggia e scogli di banco
- Costa rocciosa con spiaggia e scogli e banco
- Falci
- Falci con spiaggia e scogli di banco
- Falci con spiaggia e scogli di banco
- Spigoli
- Spigoli acuti
- Spigoli arrotondati
- Spigoli arrotondati
- Spigoli arrotondati
- Spigoli arrotondati

#### FORME ED ELEMENTI DI ORIGINE ANTROPICA

- Argine
- Canali di drenaggio
- Canali di drenaggio
- Canali di drenaggio
- Canali di drenaggio
- Canali di drenaggio
- Canali di drenaggio
- Canali di drenaggio
- Canali di drenaggio
- Canali di drenaggio

**SINGOLARITA' DI INTERESSE PAESAGGISTICO**

- Torricello

**LIMITI AMMINISTRATIVI**

- Limite di regione
- Limite di comune

**NOTE**

Il presente foglio idrogeomorfologico della Regione Puglia è stato elaborato in base ai dati della Carta Geologica della Puglia 1:50.000 e alla Carta Idrogeomorfologica della Regione Puglia 1:50.000 elaborata da ADB P.

**DATA**

01/2011

**PROIEZIONE**

UTM

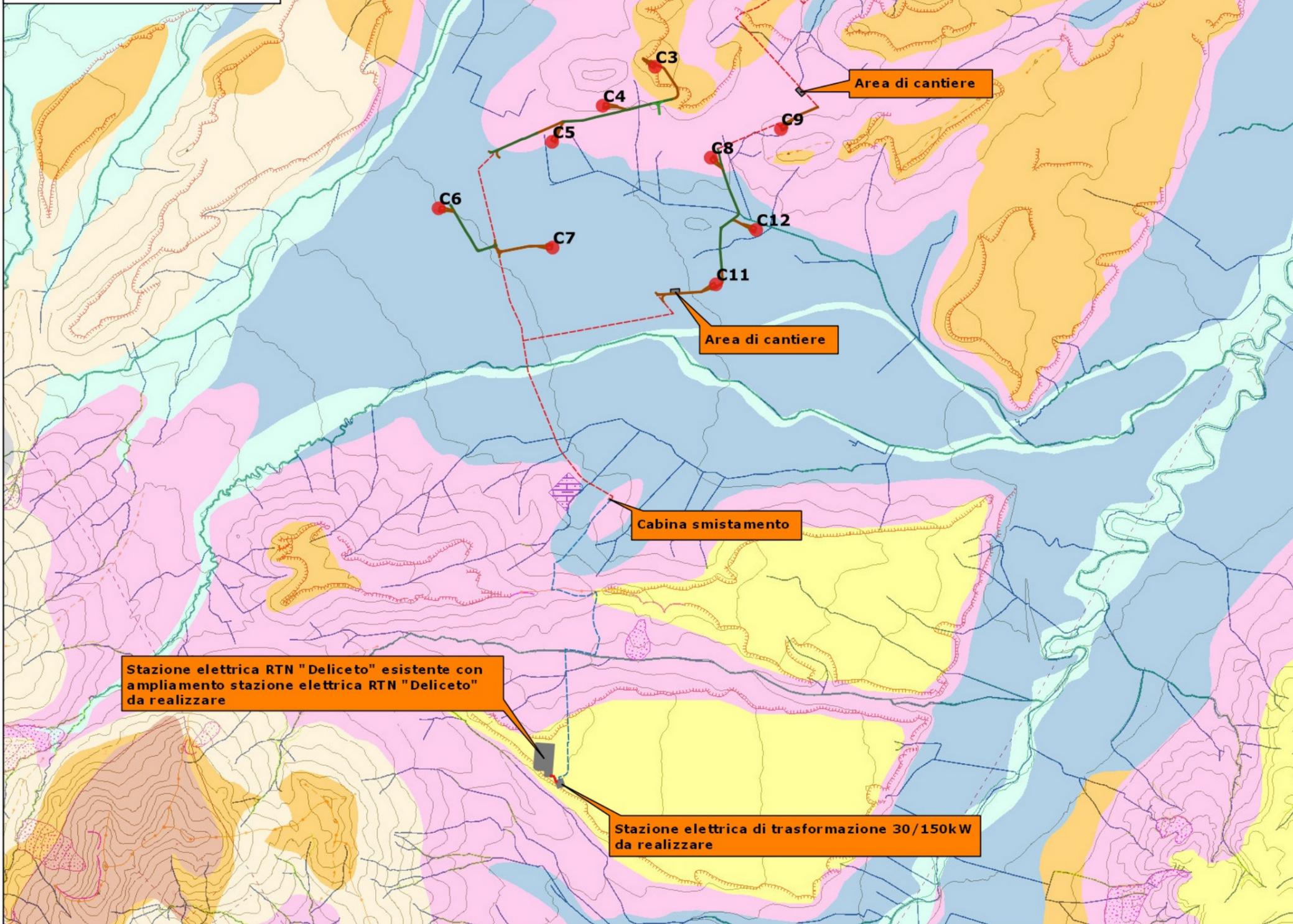
**CARTOGRAFICI**

ADB P

**SCALA**

1:50.000

0 1 2 3 4 5 km



Stazione elettrica RTN "Deliceto" esistente con ampliamento stazione elettrica RTN "Deliceto" da realizzare

Stazione elettrica di trasformazione 30/150kV da realizzare



SCALA 1:50000



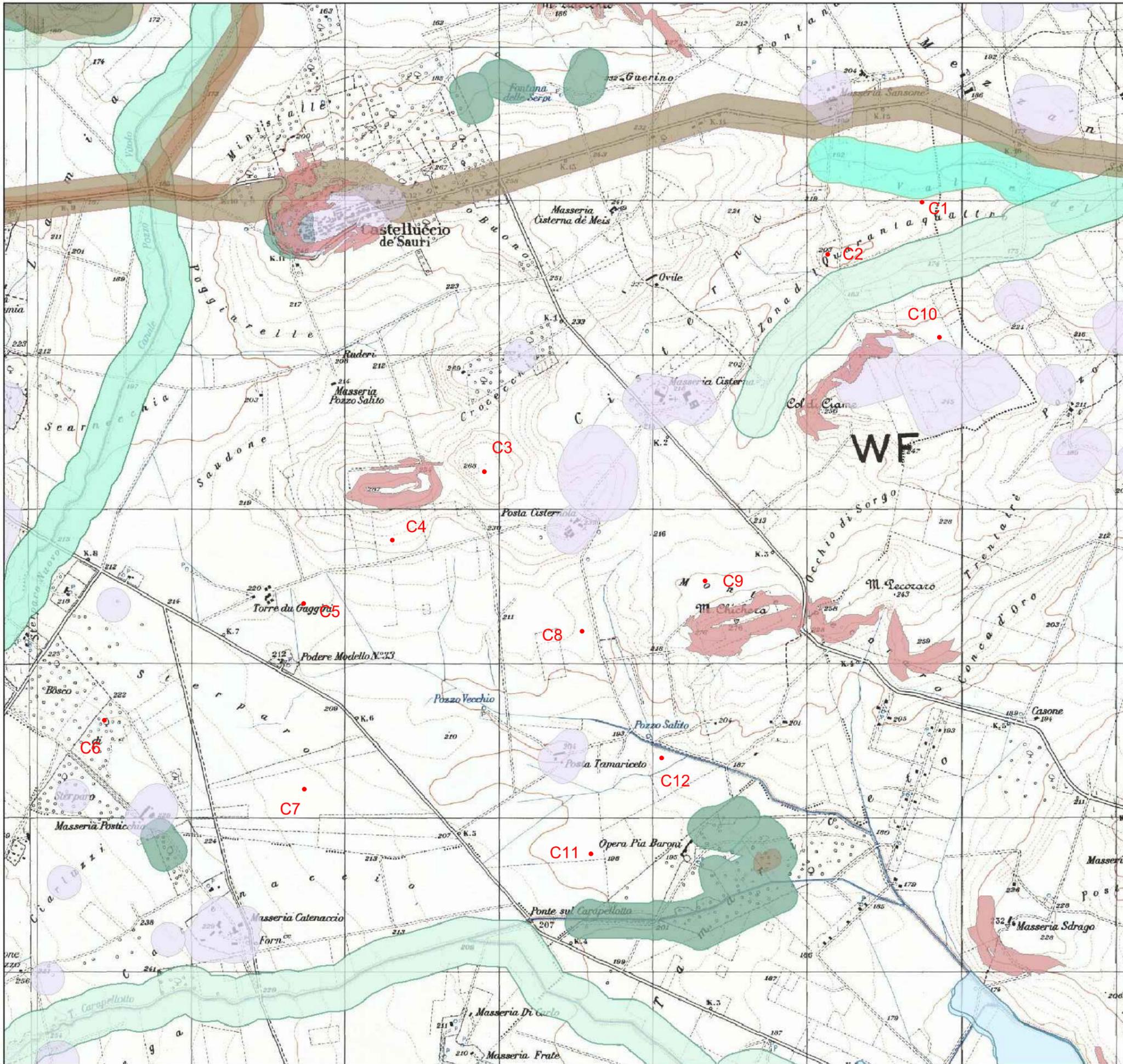
# 2.1.j

## AREE NON IDONEE - R.to Reg.Puglia 24/2010

### Legenda

#### Opere di Progetto


- Aerogeneratori di progetto

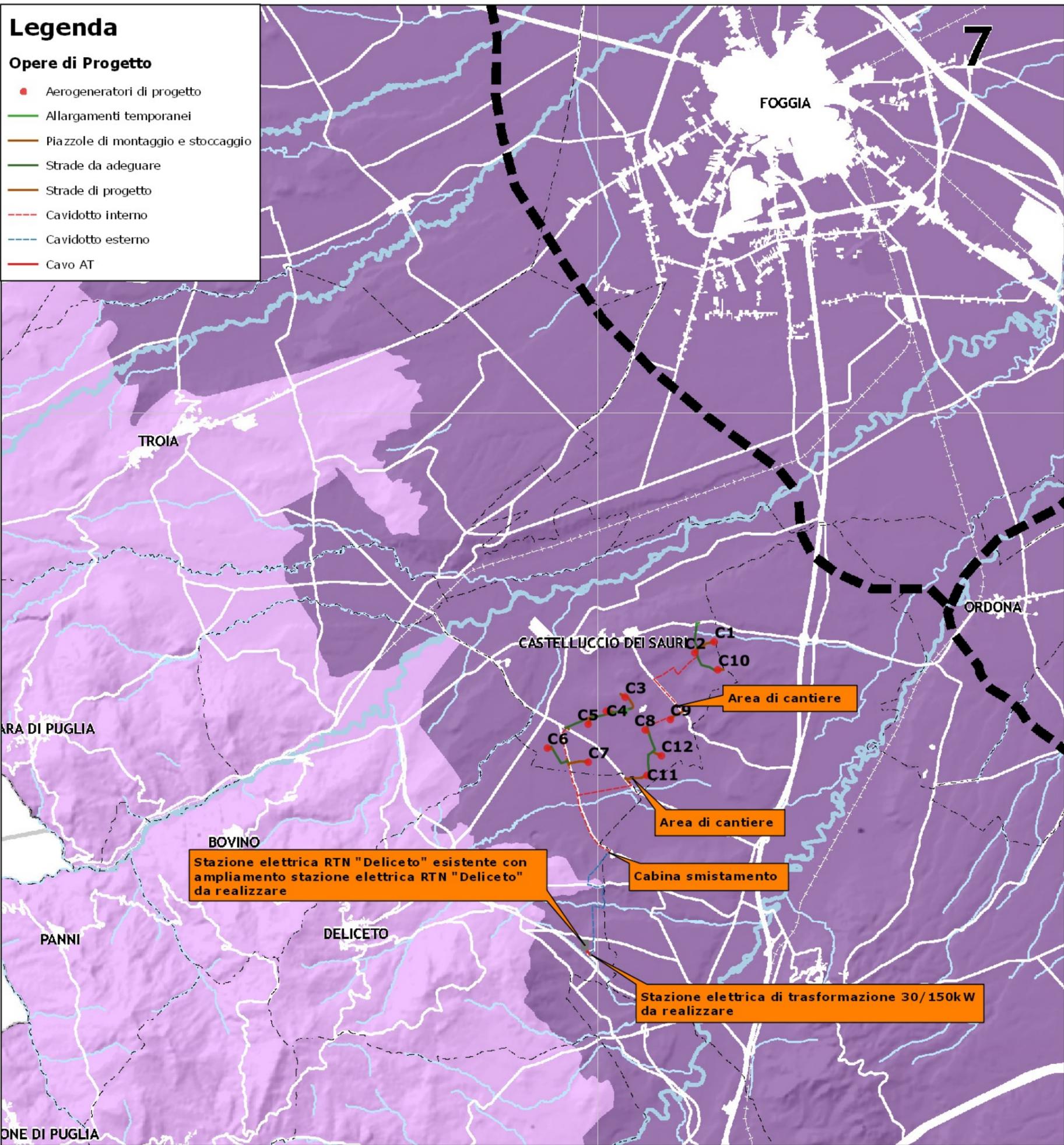


- |  |  |   |
|--|--|---|
| <ul style="list-style-type: none"><li>Area Protetta Nazionale-Regionale</li><li>Natura Statale</li><li>Parko Nazionale</li><li>Parco Nazionale Regionale</li><li>Riserva Naturale Regionale</li><li>Riserva Naturale Regionale</li><li>Area Naturale Marina Protetta</li><li>Marine Militari</li><li>Zona Rurale</li><li>Zone SAC e Zone ZPS</li><li>SIC</li><li>SAC Ponderale</li><li>ZPS</li><li>Zone L.R.A.</li></ul> | <ul style="list-style-type: none"><li>Area Protetta Nazionale-Regionale</li><li>Natura Statale</li><li>Parko Nazionale</li><li>Parco Nazionale Regionale</li><li>Riserva Naturale Regionale</li><li>Riserva Naturale Regionale</li><li>Area Naturale Marina Protetta</li><li>Marine Militari</li><li>Zona Rurale</li><li>Zone SAC e Zone ZPS</li><li>SIC</li><li>SAC Ponderale</li><li>ZPS</li><li>Zone L.R.A.</li></ul> | <ul style="list-style-type: none"><li>Tempo di ritorno 200 anni</li><li>Tempo di ritorno 500 anni</li><li>Rischio idrogeologico e pericolosità</li><li>A.F.V.</li><li>P</li><li>R1</li><li>R2</li><li>R3</li><li>R4</li><li>Area A</li><li>Area B</li><li>Segnalazioni Carta dei Beni Culturali al 1:50.000</li><li>Conte visuale (4 Km)</li><li>Conte visuale al cavo (4 Km)</li><li>Conte visuale (2 Km)</li><li>Conte visuale al cavo (2 Km)</li><li>Conte visuale (10 Km)</li><li>Conte visuale al cavo (10 Km)</li><li>Interferenze con R.F.T. e R.F.D.</li><li>Civiltà preistorica (100 m)</li><li>Linee e giardini</li><li>Vegetazione</li></ul> |
|--|--|---|



SCALA 1:25000





### Legenda

#### Opere di Progetto

- Aerogeneratori di progetto
- Allargamenti temporanei
- Piazzole di montaggio e stoccaggio
- Strade da adeguare
- Strade di progetto
- Cavidotto interno
- Cavidotto esterno
- Cavo AT

# 2.1.k

## PTCP Prov. di FOGGIA - Tavola A2



### Tavola A2

#### Vulnerabilità degli acquiferi



#### Legenda

- Vulnerabilità degli acquiferi**
  - Elevata
  - Significativa
  - Normale
- Ingressioni saline**
  - Ambiti paesaggistici della costa e del tavoliere
- Altri elementi riportati nella tavola**
  - Laghi e bacini
  - Corsi d'acqua principali
  - Corsi d'acqua secondari



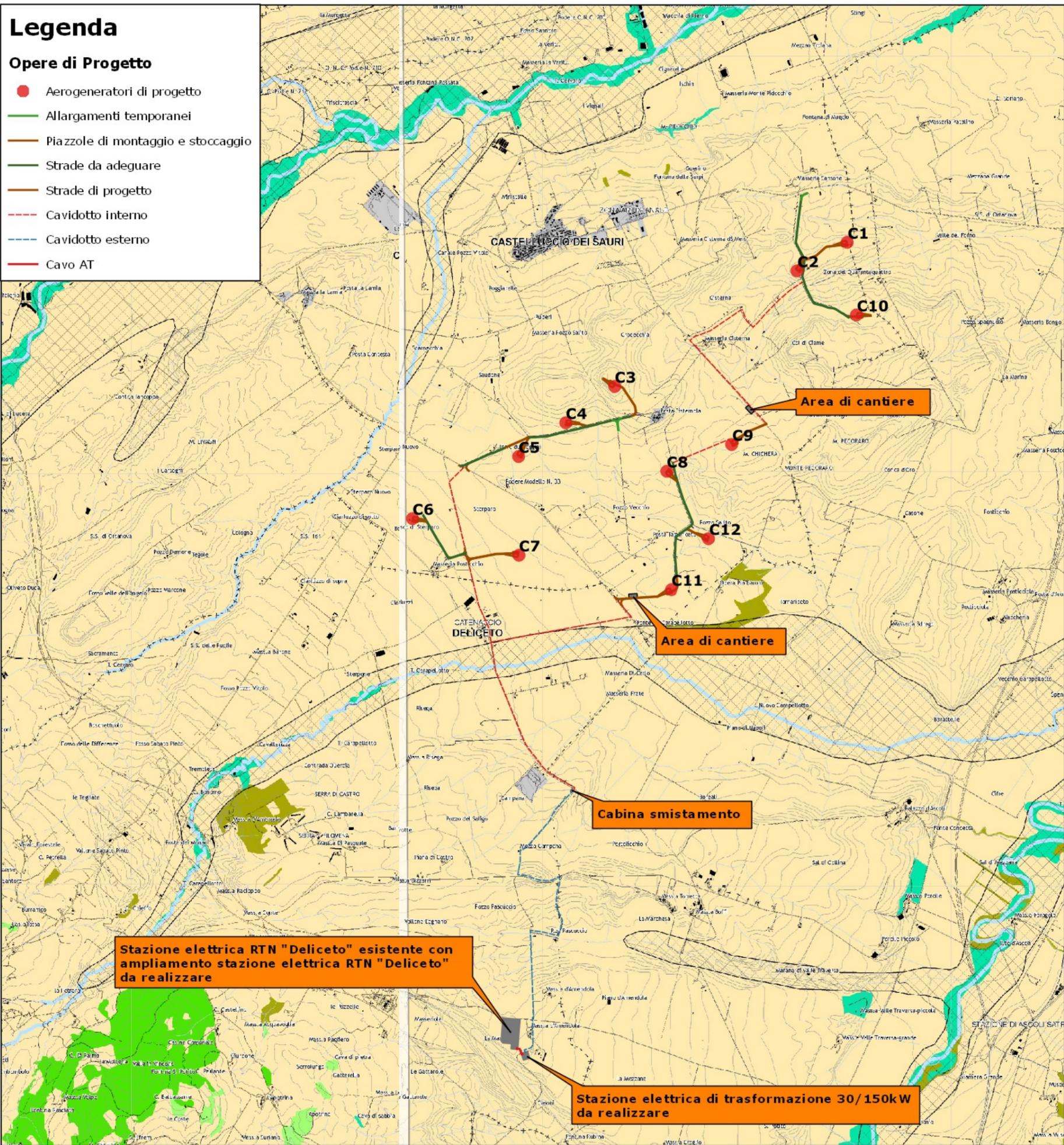
SCALA 1:130000



# Legenda

## Opere di Progetto

- Aerogeneratori di progetto
- Allargamenti temporanei
- Piazzole di montaggio e stoccaggio
- Strade da adeguare
- Strade di progetto
- Cavidotto interno
- Cavidotto esterno
- Cavo AT




# 2.1.1

## PTCP Prov. di FOGGIA - Tavola B1



### Tavola B1

Tutela dell'identità culturale:  
elementi di matrice naturale



#### Legenda

- Boschi ed arbusteti
- Rinvii di inifoglio e prevalenze di faggio
- Boschi planiziali
- Boschi delle pianure costiere
- Aree con vegetazione boschiva e arbustiva in evoluzione
- Praterie serotane
- Praterie subalpine
- Spiagge
- I-nt. tet. prammefili
- Laghi e bacini
- Aree ripariali e prevalenti rinzioni di r. nat. it.
- Zone umide
- Salina
- Aree agricole
- Aree carizzate di particolare rilevanza paesaggistica
- Aree di tutela e dei caratteri ambientali a cascata dei corpi idrici
- Appartati storici
- Monumenti
- Fiumi d'acqua principali
- \* Singolarità paesaggiche
- Croci
- P Codice identificativo
- ▲ Culti
- Altri elementi riportati nella tavola
- Aree urbanizzate



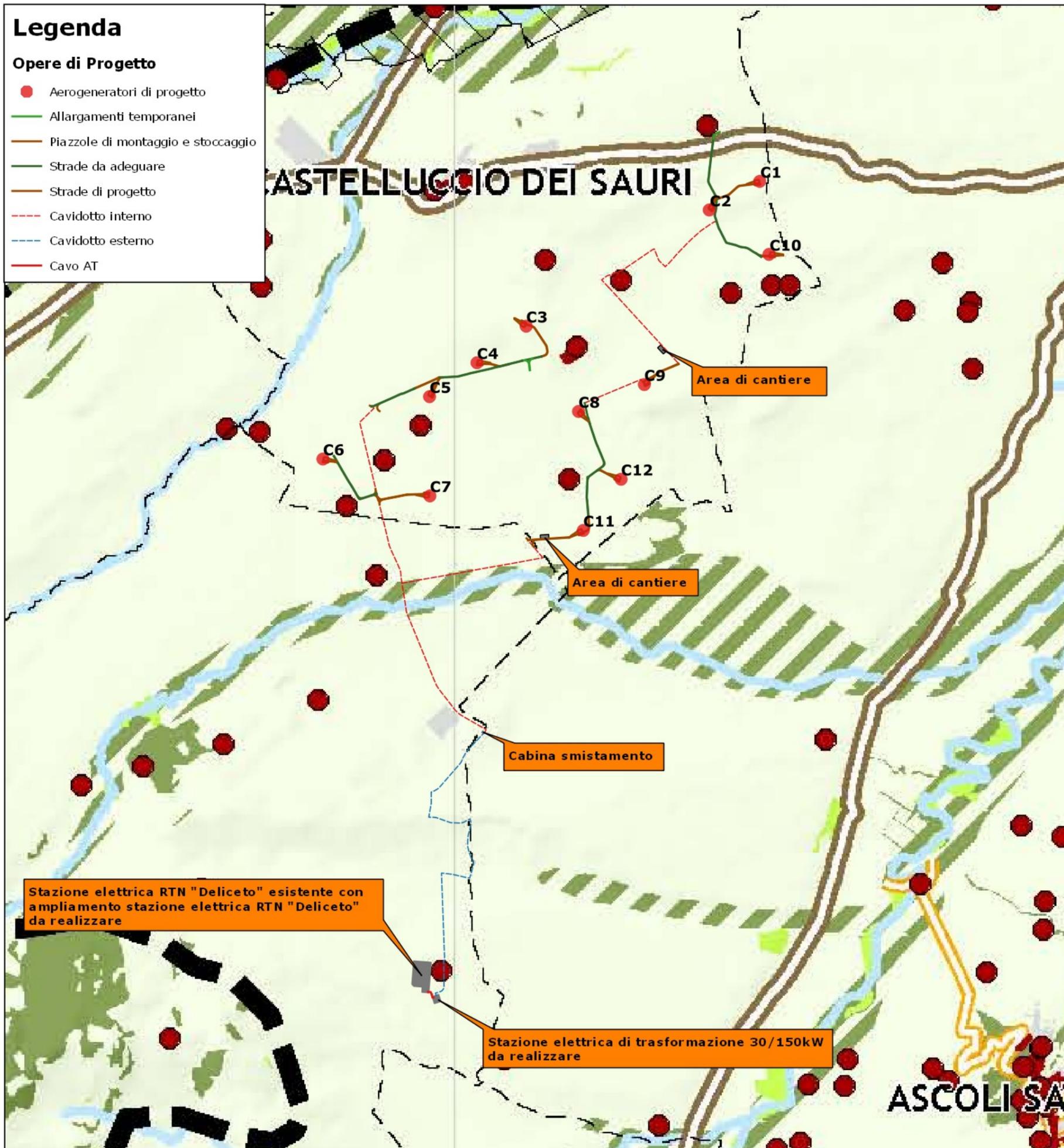
SCALA 1:50000





# 2.1.n

PTCP Prov. di FOGGIA - Tavola S1



## Tavola S1

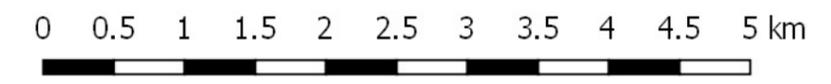
Sistema delle qualità

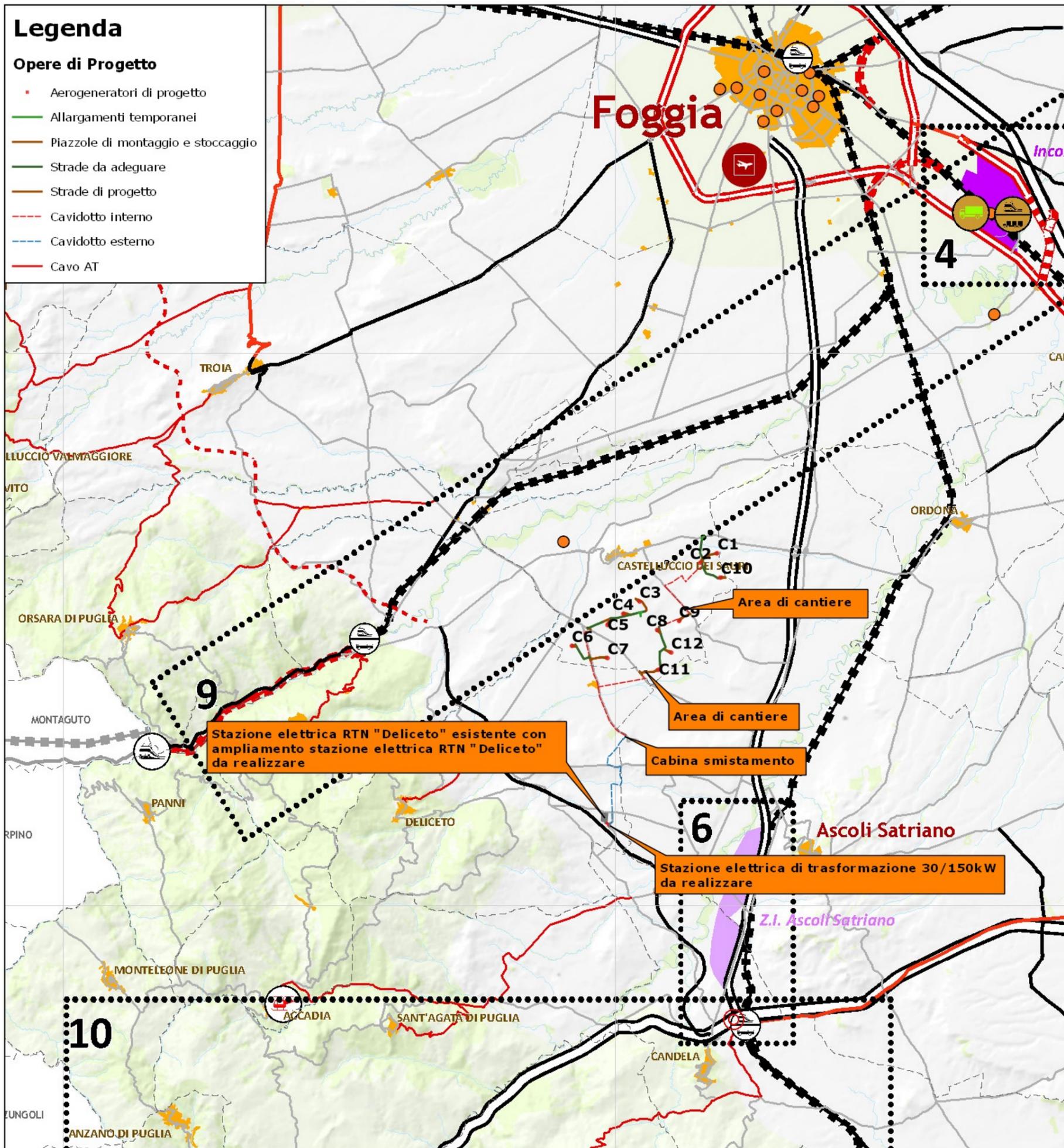


- Legenda**
- Elementi della rete ecologica**
- Aree protette
  - Aree protette marine
  - Aree ad elevata naturalità
  - Boschi ed arbusteti
  - Praterie e praterie
  - Appezzi d'acqua
  - Specie d'acqua
  - Saline
  - Tratti di fronte mare libero dall'edificazione
  - Aree di tutela dei caratteri ambientali e paesaggistici
  - Corsi d'acqua
- Elementi della rete dei beni culturali**
- Centri storici, nuclei storici non urbani, investimenti storici non urbani di fondazione
  - Beni culturali isolati
- Infrastrutture per la fruizione collettiva**
- Tratto principale
  - Via sacra langobardorum
  - Linee di difesa frontali principali
- Mosaico del paesaggio**
- Simboli
- Altri elementi**
- Servizi urbanizzati
  - Aree agricole



SCALA 1:50000





### Legenda

#### Opere di Progetto

- Aerogeneratori di progetto
- Allargamenti temporanei
- Piazzole di montaggio e stoccaggio
- Strade da adeguare
- Strade di progetto
- - - Cavidotto interno
- - - Cavidotto esterno
- Cavo AT



**PTCP**  
Piano Territoriale  
di Coordinamento  
della Provincia di Foggia

### Tavola S2

Sistema insediativo e mobilità



**Legenda**

**Sistema insediativo provinciale**

Foggia	Area urbana
Lucera	Area urbana
Bovino	Area urbana
Vieste	Area urbana
Peschici	Area urbana
Cagnano Varano	Area urbana
Lesina	Area urbana

**Area di cantiere**

**Area di cantiere**

**Cabina smistamento**

**Stazione elettrica di trasformazione 30/150kW da realizzare**

**Stazione elettrica RTN "Deliceto" esistente con ampliamento stazione elettrica RTN "Deliceto" da realizzare**



SCALA 1:150000



# 2.1.p

## TITOLI MINERARI - UNMING

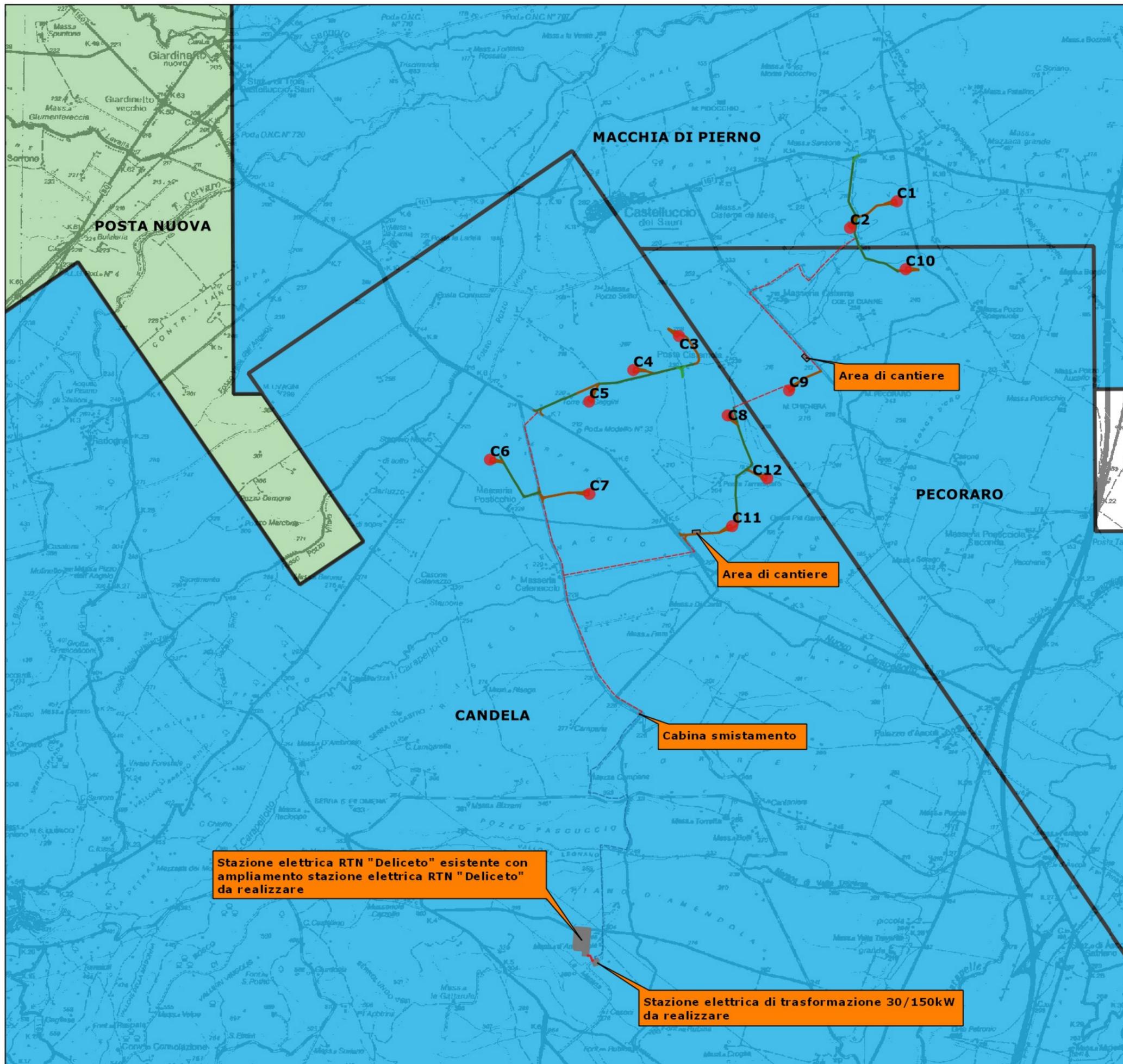
### Legenda

Opere di Progetto

- Aerogeneratori di progetto
- Allargamenti temporanei
- Piazzole di montaggio e stoccaggio
- Strade da adeguare
- Strade di progetto
- - - Cavidotto interno
- - - Cavidotto esterno
- Cavo AT

UNMIG - Titoli minerari - Aggiornato 30 aprile 2017

- CONCESSIONI\_COLTIVAZIONE
- PERMESSI\_DI\_RICERCA



SCALA 1:50000



# 2.1.q

## PIANO TUTELA DELLE ACQUE - PUGLIA Tav.A Zone di protezione speciale idrogeologica

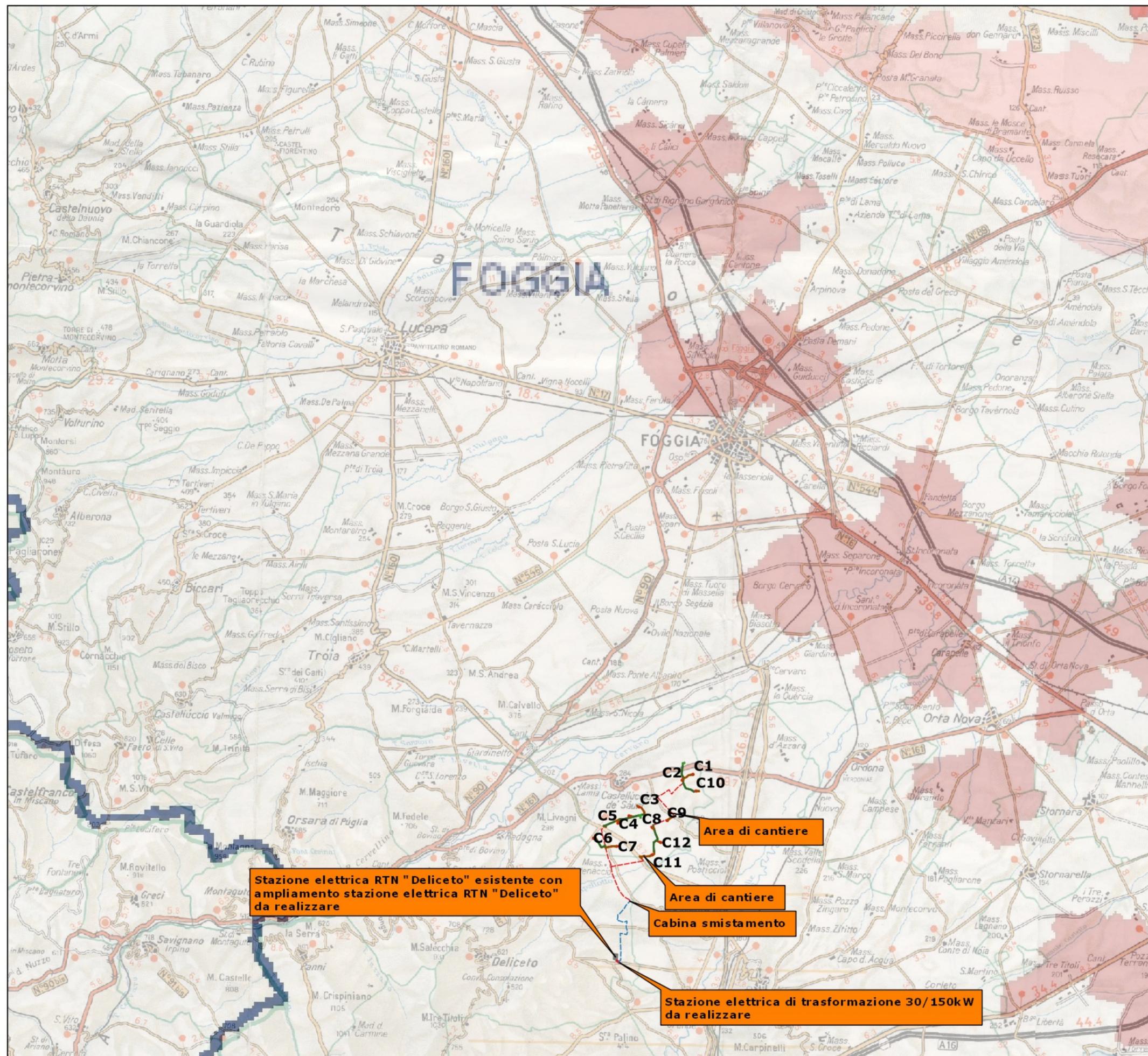
### Legenda

#### Opere di Progetto

- Aerogeneratori di progetto
- Allargamenti temporanei
- Piazze di montaggio e stoccaggio
- Strade da adeguare
- Strade di progetto
- Cavidotto interno
- Cavidotto esterno
- Cavo AT

### Legenda

- Aree vulnerabili da contaminazione



SCALA 1:200000

0 2 4 6 8 10 km

# 2.1.r

## Comune di Castelluccio dei Sauri - PRG

Legenda

OPERE DI PROGETTO

-  Aerogeneratori di progetto
-  Cavidotto interno di progetto
-  Cavidotto esterno soluzione di progetto
-  Cavo AT
-  Strade di progetto
-  Strade esistenti da adeguare
-  Piazzole di montaggio e stoccaggio
-  Allargamenti temporanei

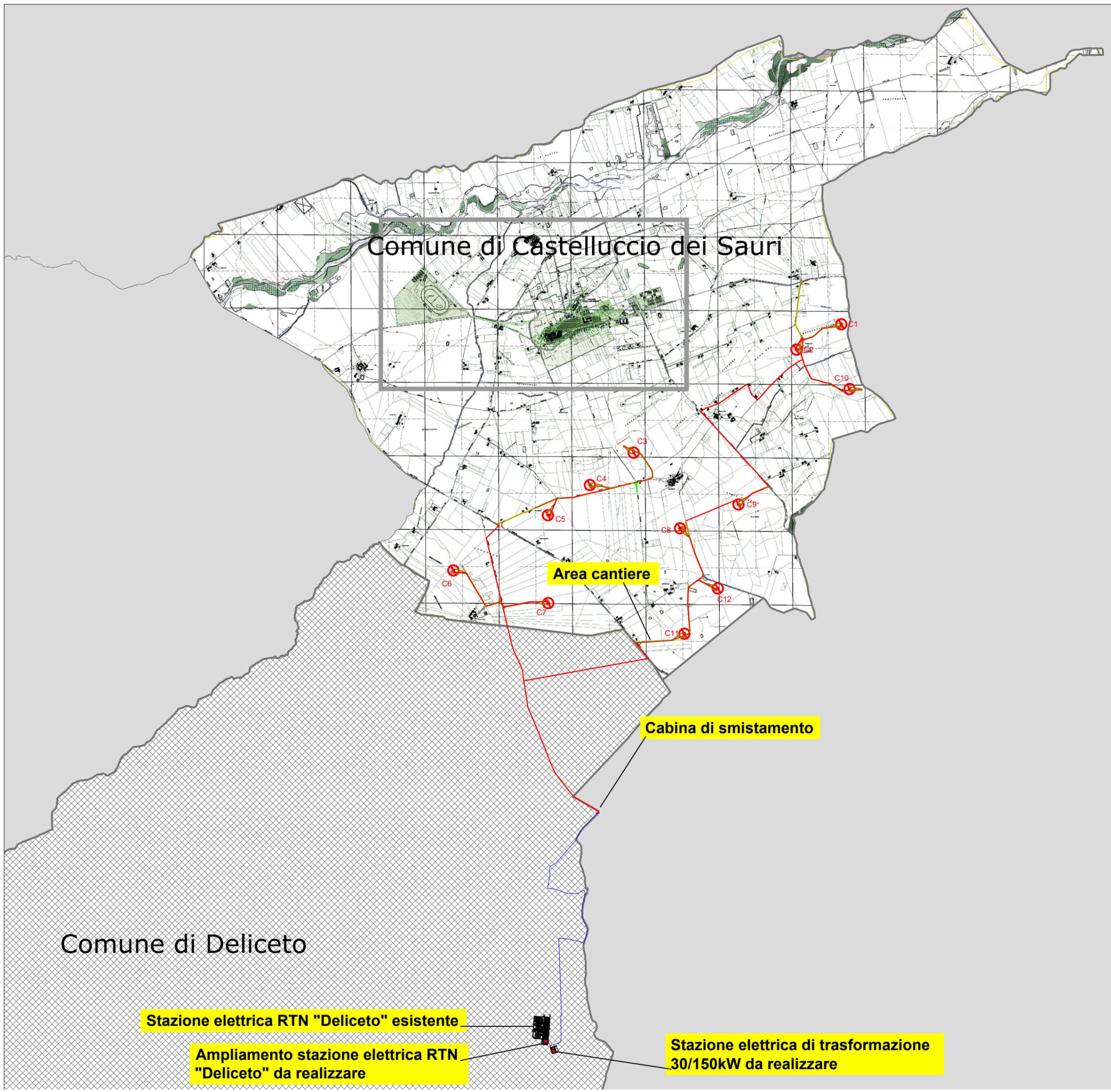
**Legenda**

- |   |     |   |
|---|-----|---|
|    | A   | zona nucleo storico   |
|    | B.1 | zona totalmente o parzialmente edificata ecc.   |
|    | B.2 | zona totalmente o parzialmente edificata con alterazioni di sconscendimento                   |
|    | C.1 | zona di espansione edilizia corrente  |
|   | C.2 | zona di espansione edilizia di completamento  |
|  | D.1 | zona produttiva urbana di piano operante  |
|  | D.2 | zona produttiva urbana di nuovo impianto  |
|  | D.3 | produttiva extraurbana di nuovo impianto  |
|  | E.1 | zona verde agricolo corrente  |
|  | E.2 | zona verde agricolo misto speciale ecc. (ritipizzato E1 dalla Regi                            |
|  | E.3 | zona verde agricolo speciale per percorsi tratturali  |
|  | E.4 | zona verde agricolo speciale di protezione  |
|  | E.5 | zona verde agricolo speciale di futura riserva urbana (z.t.o. resa non cogente dalla Regione) |
|  | F.1 | zona nucleo area cimitero   |
|  | F.2 | zona servizi  |
|  | F.3 | zona ippodromo  |
|  | V.r | zona verde di rispetto  |
|  | V.s | zona verde attrezzato sportivo  |
|  | V.p | zona verde attrezzato parco - verde pubblico  |
|  | 167 | zona 167 (attuale piano di edilizia economica e popolare)                                     |



SCALA 1:50000

1 2 3 4 5 km



# 2.1.s

## Comune di Castelluccio dei Sauri Piano Comunale dei Tratturi - PCT

Legenda

OPERE DI PROGETTO

- Aerogeneratori di progetto
- Cavidotto interno di progetto
- Cavidotto esterno soluzione di progetto
- Cavo AT
- Strade di progetto
- Strade esistenti da adeguare
- Piazzole di montaggio e stoccaggio
- Allargamenti temporanei

Zonizzazione dei tronchi armentizi (ambiti estesi)

- Tronchi armentizi di tipo a - R. T. n° 35 - **Ta35** - (Valore eccezionale "A")
- Tronchi armentizi di tipo a - R. T. n° 35 - **Ta35** - (Valore rilevante "B")
- Tronchi armentizi di tipo b - R. T. n° 51 - **Tb51**
- Sottozona "E1" - **Tb51/E1** - (Valore distinguibile "C")
- Sottozona "E3" - **Tb51/E3** - (Valore distinguibile "C")
- Sottozona "E3" - **Tb51/E3** - (Valore distinguibile "C")
- Sottozona "au" - **Tb51/au** - (Valore normale "E")
- Tronchi armentizi di tipo c - R. T. n° 51 - **Tc51**
- Sottozona "E1" - **Tc51/E1** - (Valore relativo "D")
- Sottozona "E3" - **Tc51/E3** - (Valore relativo "D")
- Sottozona "E4" - **Tc51/E4** - (Valore relativo "D")
- Sottozona "au" - **Tc51/au** - (Valore normale "E")
- Tratto viario a valenza storica (strada comunale Tratturo di Foggia - (Valore distinguibile "C"))

Ricostruzione planimetrica dei tratturelli

Tratturello N° 51 Ponte di Bovino - Ortona - Corignola  
Larghezza normale 27,75 comprendente la S.P. 161

Tratturello N° 35 Castelluccio dei Sauri - Foggia  
Larghezza normale 18,50 comprendente la S.C. Regio Tratturello Foggia - Castelluccio



Comune di Deliceto

Stazione elettrica RTN "Deliceto" esistente

Ampliamento stazione elettrica RTN "Deliceto" da realizzare

Stazione elettrica di trasformazione 30/150kW da realizzare



SCALA 1:50000

1 2 3 4 5 km



# 2.1.t

Comune di Deliceto - PRG

Legenda

OPERE DI PROGETTO

- Aerogeneratori di progetto
- Cavidotto interno di progetto
- Cavidotto esterno soluzione di progetto
- Cavo AT
- Strade di progetto
- Strade esistenti da adeguare
- Piazzole di montaggio e stoccaggio
- Allargamenti temporanei

RETE PRINCIPALE DI PROGETTO

RETE PRINCIPALE DA RISTRUTTURARE

RETE PRINCIPALE SECONDARIA ESISTENTE

PARCHEGGIO

ZONIZZAZIONE

A CENTRO STORICO

B RESIDENZIALE ATTUALE

RESIDENZIALI DI PROGETTO (i=1,2,3,4)

INDUSTRIALE

RETE SECONDARIA ESISTENTE

ATTREZZATURE E IMPIANTI D'INTERESSE GENERALE

STANDARD URBANISTICI

VERDE DI RIPIETTO

VERDE PUBBLICO SEMPLICE

ZONA OSPEDALIERA

AGRICOLA

FORESTALE A TUTELA

SERVIZI

ESISTENTE	PROGETTO	ESISTENTE	PROGETTO

Comune di Castelluccio dei Sauri

Area cantiere

Cabina di smistamento

Zona agricola


Comune di Deliceto

Stazione elettrica RTN "Deliceto" esistente

Ampliamento stazione elettrica RTN "Deliceto" da realizzare

Stazione elettrica di trasformazione 30/150kW da realizzare

Zona agricola



SCALA 1:50000

1 2 3 4 5 km

