



Direzione Progettazione e Realizzazione Lavori

S.S. n.21 "della Maddalena"
Variante agli abitati di Demonte, Aisone e Vinadio
Lotto 1. Variante di Demonte

PROGETTO DEFINITIVO

PROGETTAZIONE: ANAS - DIREZIONE PROGETTAZIONE E REALIZZAZIONE LAVORI

I PROGETTISTI:

ing. Vincenzo Marzi
Ordine Ing. di Bari n.3594
ing. Achille Devitofranceschi
Ordine Ing. di Roma n.19116
geol. Flavio Capozucca
Ordine Geol. del Lazio n.1599

RESPONSABILE DEL SIA

arch. Giovanni Magarò
Ordine Arch. di Roma n.16183

IL COORDINATORE PER LA SICUREZZA IN FASE DI PROGETTAZIONE

geom. Fabio Quondam

VISTO: IL RESPONSABILE DEL PROCEDIMENTO :

ing. Nicolò Canepa

PROTOCOLLO

DATA

RELAZIONE PAESAGGISTICA
Documentazione fotografica

CODICE PROGETTO		NOME FILE	REVISIONE	SCALA:
PROGETTO	LIV. PROG.	N. PROG.		
DPT005	D	1601		
		CODICE ELAB.		
		T00IA01AMBSC01	A	
C				
B				
A	EMISSIONE		
REV.	DESCRIZIONE	DATA	REDATTO	VERIFICATO
			APPROVATO	

RELAZIONE PAESAGGISTICA



FOTO 01



FOTO 02

RELAZIONE PAESAGGISTICA



FOTO 03



FOTO 04

PROGETTO DEFINITIVO

RELAZIONE PAESAGGISTICA



FOTO 05



FOTO 06

RELAZIONE PAESAGGISTICA



FOTO 07



FOTO 08

RELAZIONE PAESAGGISTICA



FOTO 09



FOTO 10

RELAZIONE PAESAGGISTICA




FOTO 11



FOTO 12

RELAZIONE PAESAGGISTICA



FOTO 13




FOTO 14

RELAZIONE PAESAGGISTICA



FOTO 15



FOTO 16

RELAZIONE PAESAGGISTICA



FOTO 17



FOTO 18

RELAZIONE PAESAGGISTICA



FOTO 19



FOTO 20

RELAZIONE PAESAGGISTICA



FOTO 21



FOTO 22

RELAZIONE PAESAGGISTICA



FOTO 23



FOTO 24

RELAZIONE PAESAGGISTICA



FOTO 25



FOTO 26

RELAZIONE PAESAGGISTICA



FOTO 27



FOTO 28

RELAZIONE PAESAGGISTICA



FOTO 29



FOTO 30

RELAZIONE PAESAGGISTICA



FOTO 31




FOTO 32

RELAZIONE PAESAGGISTICA



FOTO 33



FOTO 34

RELAZIONE PAESAGGISTICA



FOTO 35



FOTO 36

RELAZIONE PAESAGGISTICA




FOTO 37



FOTO 38

RELAZIONE PAESAGGISTICA



FOTO 39