


Citta' di Livorno



Nuovo Piano Regolatore Generale Regolamento Urbanistico

Progetto: Gregotti Associati Studio

Augusto Cagnardi

Pierluigi Cerri

Vittorio Gregotti

il Sindaco

Architetti

Gianfranco Lamberti

il Segretario Generale

Antonino Saija

Adottato con Del C.C. n.43 del 24 marzo 1998

Modificato in seguito ad accoglimento delle osservazioni

Approvato con Del. C.C. n.19 del 25 gennaio 1999

Azzonamento e Aree normative

Tavole di Piano

Data Gennaio 1999

Tavola n. 2

Foglio n. 2



1	2	3	4
5	6	7	8
9	10	11	12
13	14	15	16
17	18	19	20
	21	22	23
	24	25	26
29		27	28

0 50m 250m

Scala 1:5000



Comune di Livorno Nuovo Piano Regolatore Generale

Regolamento Urbanistico

Progetto Gregotti Associati Studio Augusto Cagnardi Pierluigi Cerri Vittorio Gregotti

Sindaco Gianfranco Lamberti

Segretario Generale Antonino Saija

Titolo

Regolamento urbanistico

Tavola 2 Aree normative

Data Gennaio 1999

Scala 1:5.000

Adottato con Del C.C. n.43 del 24 marzo 1998 Modificato in seguito ad accoglimento delle osservazioni Approvato con Del. C.C. n.19 del 25 gennaio 1999

Tavola modificata con delib. CC n. 57 del 20.04.2005 Tavola modificata con delib. CC n. 196 del 10/12/2008







Legenda Aree d'impianto storico (art.11)

Aree di impianto storico centrali (art.11)

Aree d'impianto storico borghi (art.11)

Isolati di riqualificazione (art. 11)

1- Luogo Pio

14 Piazza dei Legnami

2- II Refugio 15- Via di Salviano 16- Ex caserma Lamarmora 3- Via S Giovanni

17- Viale Caprera 4- Scali delle Macine

6- Peroni

7-Ufficio dei Grani

5- Via Lamarmora

8- Pontino

9- Via Pellettier

10 - Vla della Venezia

11- Via delle Travi 12- Via Roma

13- Via Ricasoli

Strade centrali a vocazione commerciale / percorsi pedonali da valorizzare

Aree consolidate di iniziativa privata (art.13)

Aree consolidate di iniziativa pubblica (art.13)

Aree a ville con parco e pertinenza storica (art. 14)

Aree a ville con giardino (art.15)

Aree a ville con giardino nei sistema pedecollinare e di tutela ambientale (art.15)

Aree di ristrutturazione urbanistica - residenziale (art.16)



Aree di ristrutturazione urbanistica - funzioni miste (art.16)

Area B1 Stringi-Stringi Area B2 Corea sud Aree B3 altre aree

Area A 1Shangai Area A 2 Corea

Area C La Padula

Area D1 Viale Petrarca

Area F1 Mura lorenesi

Area E Terme della Salute

Area F2 Via Lamarmora nord

Aree di trasformazione (art.17)

4-C-16 Porta a Terra

4-C-17 Salviano 2

4-C-18 Nuovo centro

4-C-19 Stazione marittima

4-C-21 Stazione S. Marco

4-C-22 Mercato Ortofrutticolo

4-C-23 Via degli Acquedotti

4-C-24 Depositi comunali

4-C-25 ATL Via Meyer

4-B-4 Cantieri Orlando

5-A-1 Porto Mediceo 1- A Ex maglificio Barcas

Aree balneari e turistiche della costa urbana (art.18)

Porti e approdi turistici (art.18)

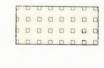
Area delle Falesie di Antignano (art.19)



Campeggio compreso nell'area delle Falesie di Antignano (art.19)



Area del Maroccone (art.19)



Area del Santuario di Montenero (art.20)

Area A Santuario

Area B Monte Burrone



Aree di rispetto panoramico e di tutela idrogeologica (art.21)



(art.22) Aree per le attività industriali

Aree per le attività portuali



(art.23) Aree per il recupero delle

attività produttive (art.24)

Aree per le attività nocive


(art.26)



Aree per le attività produttive e per i servizi alle imprese (art. 25)



Area di riqualificazione ambientale Collinaia e Montenero (artt.27 - 45)



Aree di riqualificazione - orti Aree di riqualificazione -

nuovi orti urbani (art.28)



(art.29) Podere con valore testimoniale

Aree per colture specializzate



(art.30) Fascia pedecollinare (art.31)



Fascia collinare (art.32)






























(art.21)

Cave (art.34)

Discariche (art.34)

Costa nel sistema















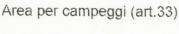












Aree di tutela idrogeologica

Aree di tutela ambientale naturalistica

Cave attive secondo il P.R.A.E.(art.34)

Cave dismesse costiere (art.34)

di tutela ambientale (art.35)

Isola di Gorgona (art.36)

Aree per i servizi (art.37)

Aree di trasformazione per

Parcheggi (artt.37-44)

Verde pubblico (art.37)

Nuova viabilità (art.38)

Aree di trasformazione per servizi

con concentrazione dell'edificato

Verde pubblico previsto (art.37)

servizi (artt.44)

(art.44)















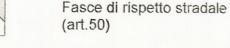




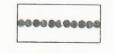






























Ambiti di riqualificazione urbana (art.39)

Ambiti di riqualificazione urbana -Riqualificazione della costa (art.39)

Fascia di rispetto Torre del Marzocco (art.22)

Vincolo destinazione alberghiera Perimetro P.d L. - P.I.P. (art. 25)

Aree ferroviarie (art38)

Fascia di rispetto Cimiteriale (art.50)

Fascia di rispetto carceraria (art.50)

Perimetro interventi per strutture turistico-ricettive e per l'ippodromo "F.Caprilli" disciplinate da apposita scheda normativa

P.P.Attias (sentenze Consiglio di Stato n.695 del 4 maggio 1994 e n.925 del 18 agosto 1997)

Confine comunale