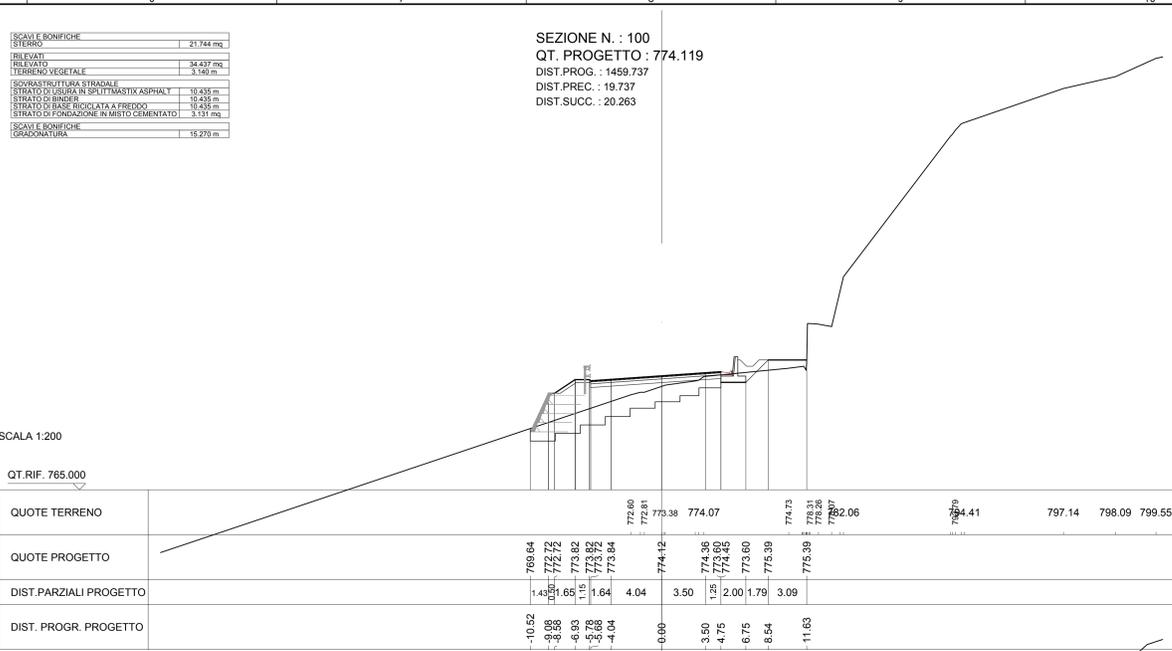


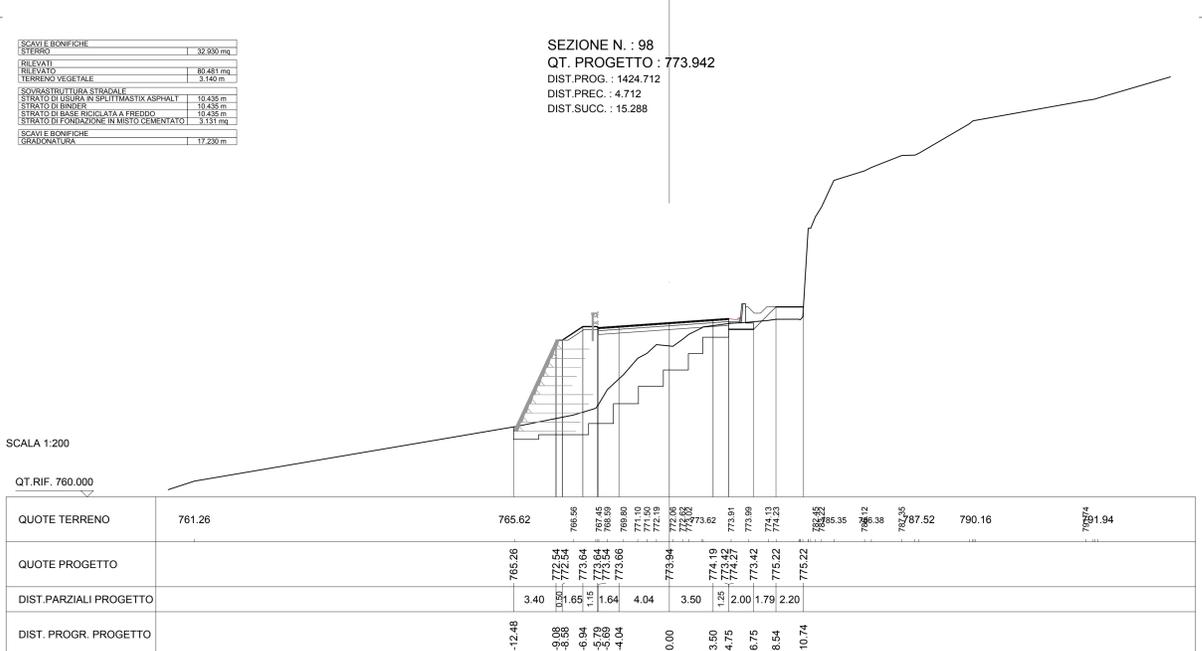
SCALA 1:200  
QT.RIF. 765.000

QUOTE TERRENO	760.88	761.67		765.89		768.38		770.12	770.81	771.96	772.49	772.42	773.77		774.46	774.94	774.96	784.30	785.05	786.08	786.93	886.86	790.95	791.68	790.82	793.19
QUOTE PROGETTO				766.72		772.56		773.66	773.66	773.92	774.14	774.32	773.37		775.17											
DIST.PARZIALI PROGETTO				2.78		1.61		1.15	1.82	4.01	3.50	1.35	2.00	1.80	2.49											
DIST. PROGR. PROGETTO				-11.75		-9.03		-8.53	-6.88	-5.23	-4.01	0.00	3.50	4.75	6.75	8.55	11.03									




SCALA 1:200  
QT.RIF. 765.000

QUOTE TERRENO																										
QUOTE PROGETTO																										
DIST.PARZIALI PROGETTO																										
DIST. PROGR. PROGETTO																										




SCALA 1:200  
QT.RIF. 760.000

QUOTE TERRENO	761.26			765.62		766.56		767.45	769.80	771.10	773.08	773.62	773.81		774.19	774.42	774.23	782.25	782.36	782.12	782.35	787.52	790.16		792.74	791.94
QUOTE PROGETTO				765.26		772.54		773.64	773.66	773.94	774.19	774.32	773.81		775.22											
DIST.PARZIALI PROGETTO				3.40		1.61		1.15	1.64	4.04	3.50	1.35	2.00	1.79	2.20											
DIST. PROGR. PROGETTO				-12.48		-9.08		-6.94	-5.08	-4.04	0.00	3.50	4.75	6.75	8.54	10.74										




SCALA 1:200  
QT.RIF. 760.000

QUOTE TERRENO																										
QUOTE PROGETTO																										
DIST.PARZIALI PROGETTO																										
DIST. PROGR. PROGETTO																										



SCALA 1:200  
QT.RIF. 765.000

QUOTE TERRENO	759.49			768.26		773.71		774.13	774.39	784.28	784.59	788.16	788.01	790.05	790.71	791.12	792.08	907.03.44	794.42	794.61						
QUOTE PROGETTO				767.45		774.02		774.26	774.39	774.32	774.39	774.32	774.32	774.32	774.32	774.32	774.32	774.32	774.32	774.32	774.32	774.32	774.32	774.32	774.32	774.32
DIST.PARZIALI PROGETTO				2.43		1.15		1.58	4.10	3.50	1.35	2.00	1.81	2.30												
DIST. PROGR. PROGETTO				-11.52		-9.09		-8.59	-6.94	-5.08	-4.10	0.00	3.50	4.75	6.75	8.55	10.86									



SCALA 1:200  
QT.RIF. 767.000

QUOTE TERRENO																										
QUOTE PROGETTO																										
DIST.PARZIALI PROGETTO																										
DIST. PROGR. PROGETTO																										

**Sanas** GRUPPO FS ITALIANE *Coordinamento Territoriale Adriatico*

**S.S. 260 "PICENTE"**  
LAVORI DI ADEGUAMENTO PIANO ALTIMETRICO DELLA SEDE STRADALE

**Lotto "3" - da San Pelino a Marana di Montereale (Aq)**  
Convenzione di Cofinanziamento ANAS - Regione Abruzzo - Provincia di L'Aquila in data 28/11/05 Rep. n°25597

CUP: F11B07000480001 - CIG: 665875741B

**PROGETTO ESECUTIVO**

GRUPPO DI PROGETTAZIONE: **POLITECNICA** Sepe di Firenze  
Mod. G. Amendola n. 34.3  
50121 Firenze - 0552001660  
www.politecnica.it

Direttore della Progettazione ed Esecuzione	Responsabile Opere Stradali ed Idrauliche	Responsabile Geologico	Direttore Tecnico	Responsabile Ambientale
Ing. Marcello Monaco Ord. Ing. di Firenze n.5723	Ing. Tommaso Conti Ord. Ing. di Firenze n.1149/A	Dott. Pietro Accolti Gil Ord. Ing. della Toscana n.728	Ing. Francesco Frosinelli Ord. Ing. di Firenze n.5897/A	Arch. Mario Cristiano Fregni Ord. Arch. di Modena n.611

IL RESPONSABILE DEL PROCEDIMENTO: Ing. FRANCESCO ALUCCIO

IMPRESA ESECUTRICE: **DELTA LAVORI**  
 Responsabile di Commessa: **Giovanni Gioi**  
 Direttore Tecnico: **Ing. Mauro Martini**

**06-PROGETTO STRADALE**  
06.1-ASSE PRINCIPALE  
SEZIONI TRASVERSALI DA 97 A 102

CODICE PROGETTO	NOME FILE	PROGR. ELAB.	REV.	SCALA:
PROGETTO	06.040_P00_PS00_TRA_S217_A	06.040		
<b>L0718B E 1801</b>	<b>CODICE ELAB. P00PS00 TRASZ17</b>		<b>A</b>	<b>1:200</b>

A	CONSEGNA LUGLIO 2018	03/01/19	03/06/19	M. MARCONI	M. MARCONI
REV.	DESCRIZIONE	DATA	REDATTO	VERIFICATO	APPROVATO