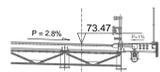


SEZ.NUM. 24-17 PROGR. 326.48
PARZ. 8.70

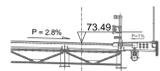


Terreno	Dist. parziali	4.95	5.34	1.79	1.56	1.49	1.10	7.19	1.81	2.00	6.16	4.99
Dist. progressive		-15.00	-10.05	-4.71	-3.15	-1.66	0.00	7.19	10.04	11.85	13.85	20.01
Quote Terreno		63.17	63.16	63.20	63.12	62.91	63.44	63.36	63.35	63.34	63.32	63.29
Progetto	Dist. parziali			4.00	1.75	1.49	1.10	9.00	2.00	6.16		
Dist. progressive		-15.00	-10.05	-4.00	-2.25	-1.75	-2.85	-11.85	-13.85	-20.01		
Quote Progetto		63.17	63.16	63.20	63.12	62.91	63.44	63.36	63.35	63.34	63.32	63.29

SEZIONE N. 24-17

Rilevato (mq)	155.90
Scavo (mq)	0.00
Scotico (mq)	4.80
Bonifica (mq)	19.21
Misto gran. compattato sx (mq)	0.00
Misto gran. compattato dx (mq)	0.42
Riemp. mat. arido (mq)	19.21
Manto di usura (m)	5.76
Binder (m)	5.76
Base bitumata (mq)	0.57
Misto cementato (mq)	0.94
Stabilizzato (mq)	1.53
Terreno vegetale sx (mq)	0.00
Terreno vegetale dx (mq)	6.15

SEZ.NUM. 24-18 PROGR. 330.82
PARZ. 4.33



Terreno	Dist. parziali	1.83	8.17	3.68	1.75	1.49	1.10	3.36	5.21	2.00	6.18	4.97
Dist. progressive		-15.00	-13.24	-9.56	-7.81	-6.32	-5.22	-4.64	-11.85	-13.85	-20.03	-25.00
Quote Terreno		63.89	64.15	63.16	63.12	63.12	63.12	63.36	63.36	63.35	63.32	63.30
Progetto	Dist. parziali			4.00	1.75	1.49	1.10	9.00	2.00	6.18		
Dist. progressive		-15.00	-13.24	-9.56	-7.81	-6.32	-5.22	-4.64	-11.85	-13.85	-20.03	-25.00
Quote Progetto		63.89	64.15	63.16	63.12	63.12	63.12	63.36	63.36	63.35	63.32	63.30

SEZIONE N. 24-18

Rilevato (mq)	156.77
Scavo (mq)	0.00
Scotico (mq)	4.81
Bonifica (mq)	19.23
Misto gran. compattato sx (mq)	0.00
Misto gran. compattato dx (mq)	0.42
Riemp. mat. arido (mq)	19.23
Manto di usura (m)	5.76
Binder (m)	5.76
Base bitumata (mq)	0.57
Misto cementato (mq)	0.94
Stabilizzato (mq)	1.53
Terreno vegetale sx (mq)	0.00
Terreno vegetale dx (mq)	6.16

SEZ.NUM. 24-19 PROGR. 335.18
PARZ. 4.36

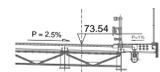


Terreno	Dist. parziali	3.42	6.12	1.55	3.90	1.63	1.77	6.84	2.00	6.20	4.95
Dist. progressive		-15.00	-11.59	-6.46	-2.56	-0.93	-0.16	-5.01	-11.85	-13.85	-20.05
Quote Terreno		66.78	63.20	63.25	63.24	63.23	63.23	63.39	63.36	63.35	63.31
Progetto	Dist. parziali			3.90	1.75	1.49	1.10	9.00	2.00	6.20	
Dist. progressive		-15.00	-11.59	-6.46	-2.56	-0.93	-0.16	-5.01	-11.85	-13.85	-20.05
Quote Progetto		66.78	63.20	63.25	63.24	63.23	63.23	63.39	63.36	63.35	63.31

SEZIONE N. 24-19

Rilevato (mq)	155.71
Scavo (mq)	0.00
Scotico (mq)	4.79
Bonifica (mq)	19.17
Misto gran. compattato sx (mq)	0.00
Misto gran. compattato dx (mq)	0.42
Riemp. mat. arido (mq)	19.17
Manto di usura (m)	5.66
Binder (m)	5.66
Base bitumata (mq)	0.56
Misto cementato (mq)	0.93
Stabilizzato (mq)	1.51
Terreno vegetale sx (mq)	0.00
Terreno vegetale dx (mq)	6.17

SEZ.NUM. 24-19 A PROGR. 346.99
PARZ. 11.81



Terreno	Dist. parziali	5.02	1.95	4.27	3.75	1.75	3.81	1.11	1.23	2.52	1.54	3.82	2.31	4.54
Dist. progressive		-15.00	-9.98	-6.03	-2.28	-0.53	0.00	0.66	1.75	4.27	5.81	7.35	9.66	14.20
Quote Terreno		66.52	63.26	63.27	63.23	63.19	63.39	63.39	63.39	63.39	63.39	63.40	63.43	63.39
Progetto	Dist. parziali				3.75	1.75	2.00	6.13						
Dist. progressive		-15.00	-9.98	-6.03	-2.28	-0.53	0.00	0.66	1.75	4.27	5.81	7.35	9.66	14.20
Quote Progetto		66.52	63.26	63.27	63.23	63.19	63.39	63.39	63.39	63.39	63.40	63.43	63.39	63.39

SEZIONE N. 24-19 A

Rilevato (mq)	155.76
Scavo (mq)	0.00
Scotico (mq)	4.75
Bonifica (mq)	18.99
Misto gran. compattato sx (mq)	0.00
Misto gran. compattato dx (mq)	0.42
Riemp. mat. arido (mq)	18.99
Manto di usura (m)	5.51
Binder (m)	5.51
Base bitumata (mq)	0.55
Misto cementato (mq)	0.91
Stabilizzato (mq)	1.47
Terreno vegetale sx (mq)	0.00
Terreno vegetale dx (mq)	6.15

SEZ.NUM. 24-20 PROGR. 353.23
PARZ. 6.24

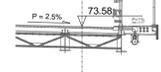


Terreno	Dist. parziali	4.56	6.69	3.75	1.75	1.10	1.62	4.59	1.25	1.07	2.00	5.08	3.86	4.26
Dist. progressive		-15.00	-10.44	-3.75	0.00	1.75	2.85	9.00	10.25	11.32	13.85	18.92	19.77	24.04
Quote Terreno		67.47	63.31	63.36	63.42	63.45	63.47	63.50	63.50	63.50	63.50	63.56	63.56	63.56
Progetto	Dist. parziali			3.75	1.75	1.10	1.62	9.00	2.00	5.92				
Dist. progressive		-15.00	-10.44	-3.75	0.00	1.75	2.85	9.00	10.25	11.32	13.85	18.92	19.77	24.04
Quote Progetto		67.47	63.31	63.36	63.42	63.45	63.47	63.50	63.50	63.50	63.50	63.56	63.56	63.56

SEZIONE N. 24-20

Rilevato (mq)	149.41
Scavo (mq)	0.00
Scotico (mq)	4.70
Bonifica (mq)	18.82
Misto gran. compattato sx (mq)	0.00
Misto gran. compattato dx (mq)	0.42
Riemp. mat. arido (mq)	18.82
Manto di usura (m)	5.50
Binder (m)	5.50
Base bitumata (mq)	0.55
Misto cementato (mq)	0.91
Stabilizzato (mq)	1.47
Terreno vegetale sx (mq)	0.00
Terreno vegetale dx (mq)	6.07

SEZ.NUM. 24-21 PROGR. 375.97
PARZ. 22.74



Terreno	Dist. parziali	3.42	4.64	1.54	1.45	3.75	1.75	1.10	2.27	6.73	1.80	4.48	5.75
Dist. progressive		-15.00	-11.56	-6.94	-5.49	-0.00	1.75	2.85	6.02	11.75	13.85	18.33	24.08
Quote Terreno		63.92	63.67	63.92	64.17	64.11	64.05	64.01	63.94	63.54	63.57	63.90	64.57
Progetto	Dist. parziali			3.75	1.75	1.10	2.27	9.00	2.00	5.39			
Dist. progressive		-15.00	-11.56	-6.94	-5.49	-0.00	1.75	2.85	6.02	11.75	13.85	18.33	24.08
Quote Progetto		63.92	63.67	63.92	64.17	64.11	64.05	64.01	63.94	63.54	63.57	63.90	64.57

SEZIONE N. 24-21

Rilevato (mq)	142.96
Scavo (mq)	0.00
Scotico (mq)	4.60
Bonifica (mq)	18.40
Misto gran. compattato sx (mq)	0.00
Misto gran. compattato dx (mq)	0.42
Riemp. mat. arido (mq)	18.40
Manto di usura (m)	5.51
Binder (m)	5.51
Base bitumata (mq)	0.55
Misto cementato (mq)	0.91
Stabilizzato (mq)	1.47
Terreno vegetale sx (mq)	0.00
Terreno vegetale dx (mq)	5.86

ANAS S.p.A.
Direzione Progettazione e Realizzazione Lavori

S.S. N. 9 "VIA EMILIA"
VARIANTE DI CASALPUSTERLENGO ED ELIMINAZIONE
PASSAGGIO A LIVELLO SULLA S.P. EX S.S. N.234

PROGETTO ESECUTIVO

STUDIO CORONA Ing. Renato Vaira Studio Ingeg. & Arch. (T. S.r.l.) Via S. Francesco, 10 - 41012 Prato (PR)	ING. RENATO DEL PRETE Ing. Renato Del Prete Studio Ingeg. & Arch. (T. S.r.l.) Via S. Francesco, 10 - 41012 Prato (PR)	DOCT. GEOL. DANILO GALLO Dott. Geol. Danilo Gallo Studio Ingeg. & Arch. (T. S.r.l.) Via S. Francesco, 10 - 41012 Prato (PR)	INTEGRAZIONE PRESTAZIONI Ing. Renato Del Prete (I.T. S.r.l.)	PROGETTISTA Ing. Valerio Bajetti (I.T. S.r.l.)
ING. RENATO VAIRA Studio Ingeg. & Arch. (T. S.r.l.) Via S. Francesco, 10 - 41012 Prato (PR)	ING. RENATO DEL PRETE Studio Ingeg. & Arch. (T. S.r.l.) Via S. Francesco, 10 - 41012 Prato (PR)	DOCT. GEOL. DANILO GALLO Dott. Geol. Danilo Gallo Studio Ingeg. & Arch. (T. S.r.l.) Via S. Francesco, 10 - 41012 Prato (PR)	PROGETTAZIONE STRADALE Ing. Gaetano Ranieri (Ga&M S.r.l.)	PROGETTAZIONE IDRAULICA Ing. Fabrizio Bajetti (I.T. S.r.l.)
ING. RENATO VAIRA Studio Ingeg. & Arch. (T. S.r.l.) Via S. Francesco, 10 - 41012 Prato (PR)	ING. RENATO DEL PRETE Studio Ingeg. & Arch. (T. S.r.l.) Via S. Francesco, 10 - 41012 Prato (PR)	DOCT. GEOL. DANILO GALLO Dott. Geol. Danilo Gallo Studio Ingeg. & Arch. (T. S.r.l.) Via S. Francesco, 10 - 41012 Prato (PR)	PROGETTAZIONE OPERE D'ARTE MAGGIORI Ing. Renato Vaira (Studio Corona S.r.l.)	PROGETTAZIONE OPERE D'ARTE MINORI Ing. Nicola Ligas (Studio Corona S.r.l.)
ING. RENATO VAIRA Studio Ingeg. & Arch. (T. S.r.l.) Via S. Francesco, 10 - 41012 Prato (PR)	ING. RENATO DEL PRETE Studio Ingeg. & Arch. (T. S.r.l.) Via S. Francesco, 10 - 41012 Prato (PR)	DOCT. GEOL. DANILO GALLO Dott. Geol. Danilo Gallo Studio Ingeg. & Arch. (T. S.r.l.) Via S. Francesco, 10 - 41012 Prato (PR)	COMPUTI Ing. Valerio Bajetti (I.T. S.r.l.)	CANTIERISTICA Ing. Gaetano Ranieri (Ga&M S.r.l.)
ING. RENATO VAIRA Studio Ingeg. & Arch. (T. S.r.l.) Via S. Francesco, 10 - 41012 Prato (PR)	ING. RENATO DEL PRETE Studio Ingeg. & Arch. (T. S.r.l.) Via S. Francesco, 10 - 41012 Prato (PR)	DOCT. GEOL. DANILO GALLO Dott. Geol. Danilo Gallo Studio Ingeg. & Arch. (T. S.r.l.) Via S. Francesco, 10 - 41012 Prato (PR)	GEOLOGIA Dott. Danilo Gallo	GEOTECNICA Ing. Gianfranco Sodero (Studio Corona S.r.l.)
ING. RENATO VAIRA Studio Ingeg. & Arch. (T. S.r.l.) Via S. Francesco, 10 - 41012 Prato (PR)	ING. RENATO DEL PRETE Studio Ingeg. & Arch. (T. S.r.l.) Via S. Francesco, 10 - 41012 Prato (PR)	DOCT. GEOL. DANILO GALLO Dott. Geol. Danilo Gallo Studio Ingeg. & Arch. (T. S.r.l.) Via S. Francesco, 10 - 41012 Prato (PR)	AMBIENTE Dott. Emilio Mischi (ECOPLAN S.r.l.)	SICUREZZA Ing. Gaetano Ranieri (Ga&M S.r.l.)

VISTO: IL RESPONSABILE DEL PROCEDIMENTO Dott. Ing. Fabrizio CARDONE	IL RESPONSABILE DELLA INTEGRAZIONE DELLE PRESTAZIONI SPECIALISTICHE Ing. Renato DEL PRETE	PROGETTISTA Ing. Valerio BAJETTI	GEOLOGO Dott. Danilo GALLO	IL COORDINATORE DELLA SICUREZZA IN FASE DI PROGETTAZIONE Ing. Gaetano RANIERI
---	---	--	--------------------------------------	---

DH24	D - DH - INTERSEZIONI E SVINCOLI 02			
SEZIONI TRASVERSALI ASSE 24		(DA SEZ. 24-17 A SEZ. 24-21)		
CODICE PROGETTO	NOME FILE	REVISIONE	SCALA:	
PROGETTO: COMI LIV. PROG.: E N. PROG.: 1701	DH24-V02PS00TRASZ11_B.dwg	B	1:200	
CODICE ELAB.	V02 PS00 TRASZ 11	B	1:200	
D				
C				
B	EMISSIONE A SEGUITO DI ISTRUTTORIA	LUGLIO 2018	ING. ROCCO CACCIATORE	PROF. ING. LUIGI MONTERISI
A	EMISSIONE	DICEMBRE 2017	ING. ROCCO CACCIATORE	ING. VALERIO BAJETTI
REV.	DESCRIZIONE	DATA	REDATTO	VERIFICATO
				APPROVATO