

CARTA DEL RISCHIO



LEGENDA

VRD - Carta del rischio [10]

- rischio alto [1] ■
- rischio medio [3] ■
- rischio basso [6] ■
- rischio nullo [0]

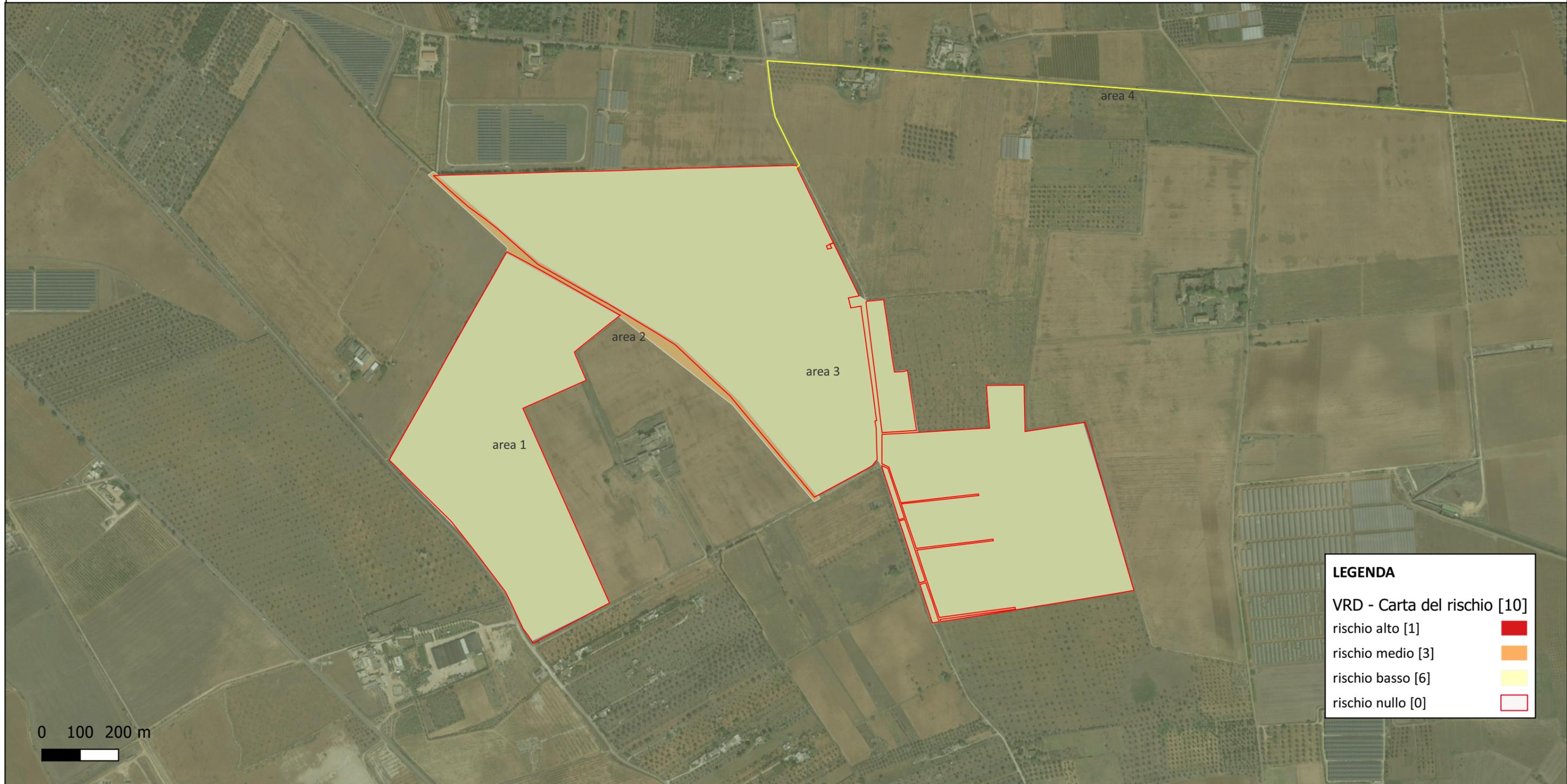
Area	Rischio sintesi	Motivazione
area 1	rischio basso	L'area di impianto in oggetto non intercetta evidenze archeologiche note
area 2	rischio medio	La porzione di impianto in oggetto, nella sua parte perimetrale, potrebbe intercettare eventuali resti del tracciato viario.

CARTA DEL RISCHIO



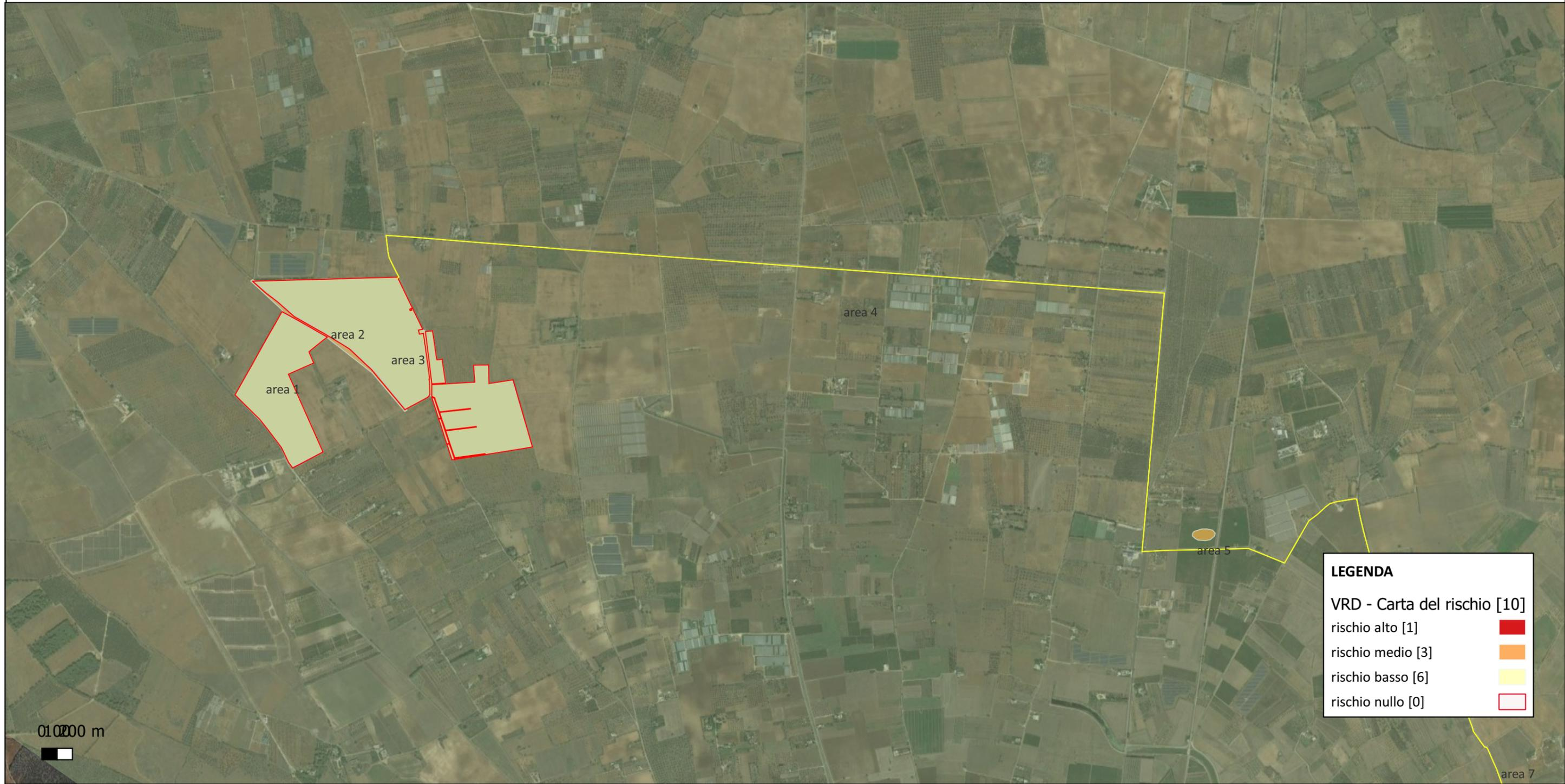
Area	Rischio sintesi	Motivazione
area 1	rischio basso	L'area di impianto in oggetto non intercetta evidenze archeologiche note
area 2	rischio medio	La porzione di impianto in oggetto, nella sua parte perimetrale, potrebbe intercettare eventuali resti del tracciato viario.
area 3	rischio basso	L'area degli impianti in oggetto non intercetta evidenze archeologiche note

CARTA DEL RISCHIO



Area	Rischio sintesi	Motivazione
area 2	rischio medio	La porzione di impianto in oggetto, nella sua parte perimetrale, potrebbe intercettare eventuali resti del tracciato viario.
area 3	rischio basso	L'area degli impianti in oggetto non intercetta evidenze archeologiche note
area 4	rischio basso	Il tratto di cavidotto in oggetto non intercetta evidenze archeologiche note

CARTA DEL RISCHIO



LEGENDA

VRD - Carta del rischio [10]

- rischio alto [1] ■
- rischio medio [3] ■
- rischio basso [6] ■
- rischio nullo [0] □

Area	Rischio sintesi	Motivazione
area 3	rischio basso	L'area degli impianti in oggetto non intercetta evidenze archeologiche note
area 4	rischio basso	Il tratto di cavidotto in oggetto non intercetta evidenze archeologiche note
area 5	rischio medio	Il tratto di cavidotto in oggetto potrebbe intercettare eventuali resti appartenenti all'area di frammenti in località La Farina

CARTA DEL RISCHIO



Area	Rischio sintesi	Motivazione
area 4	rischio basso	Il tratto di cavidotto in oggetto non intercetta evidenze archeologiche note
area 5	rischio medio	Il tratto di cavidotto in oggetto potrebbe intercettare eventuali resti appartenenti all'area di frammenti in località La Farina
area 6	rischio basso	Il tratto di cavidotto in oggetto non intercetta evidenze archeologiche note

CARTA DEL RISCHIO



Area	Rischio sintesi	Motivazione
area 5	rischio medio	Il tratto di cavidotto in oggetto potrebbe intercettare eventuali resti appartenenti all'area di frammenti in località La Farina
area 6	rischio basso	Il tratto di cavidotto in oggetto non intercetta evidenze archeologiche note
area 7	rischio alto	Il tratto di cavidotto in oggetto passa nelle immediate vicinanze dell'area di frammenti fittili in localita Masseria Castelli Arene.

CARTA DEL RISCHIO



Area	Rischio sintesi	Motivazione
area 6	rischio basso	Il tratto di cavidotto in oggetto non intercetta evidenze archeologiche note
area 7	rischio alto	Il tratto di cavidotto in oggetto passa nelle immediate vicinanze dell'area di frammenti fittili in localita Masseria Castelli Arene.
Area 8	rischio basso	Il tratto di cavidotto in oggetto non intercetta evidenze archeologiche note

CARTA DEL RISCHIO



Area	Rischio sintesi	Motivazione
area 7	rischio alto	Il tratto di cavidotto in oggetto passa nelle immediate vicinanze dell'area di frammenti fittili in localita Masseria Castelli Arene.
Area 8	rischio basso	Il tratto di cavidotto in oggetto non intercetta evidenze archeologiche note
area 9	rischio medio	Il tratto di cavidotto in oggetto potrebbe intercettare eventuali resti del probabile tracciato viario antico

CARTA DEL RISCHIO



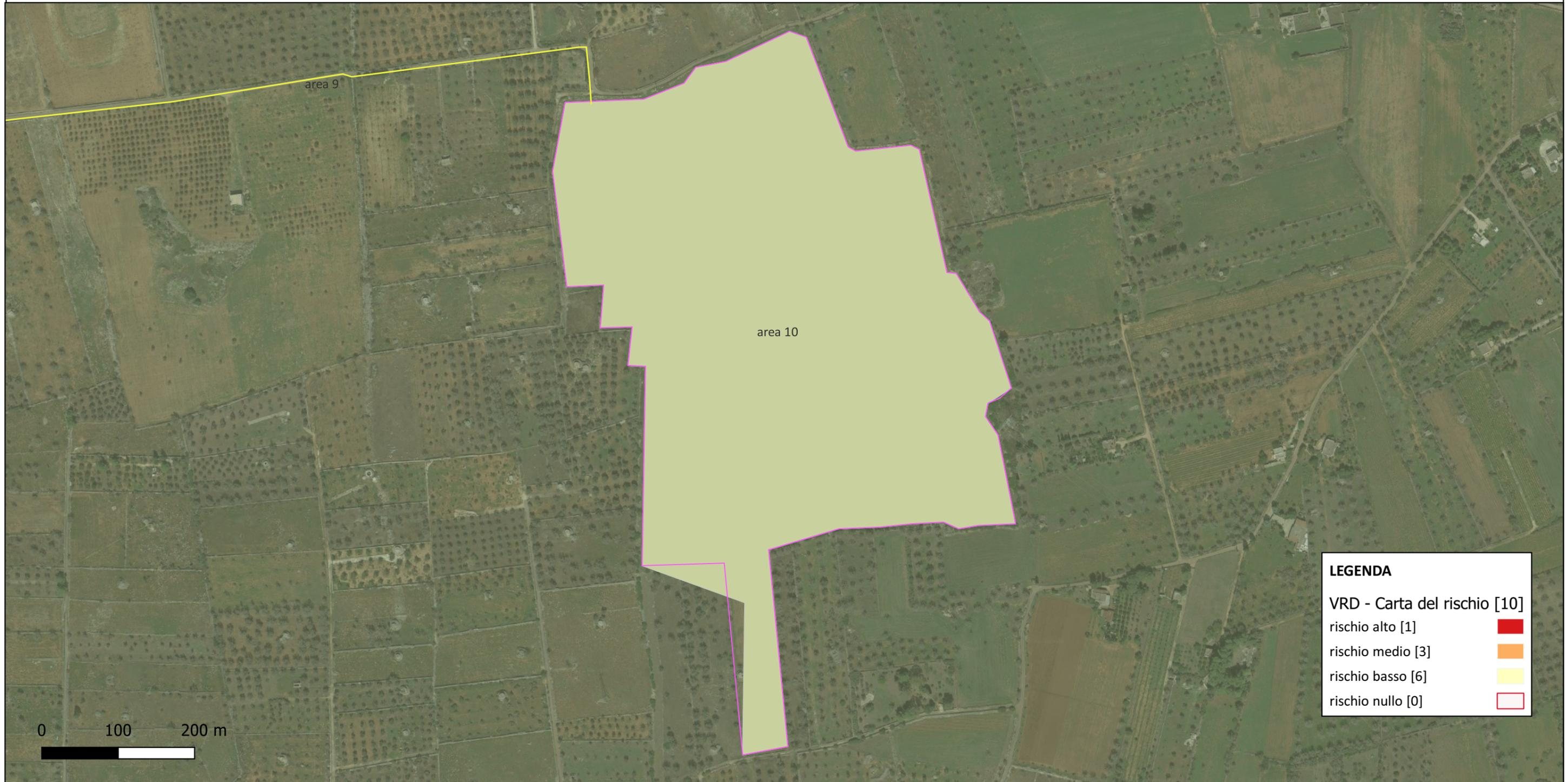
LEGENDA

VRD - Carta del rischio [10]

rischio alto [1]	■
rischio medio [3]	■
rischio basso [6]	■
rischio nullo [0]	

Area	Rischio sintesi	Motivazione
Area 8	rischio basso	Il tratto di cavidotto in oggetto non intercetta evidenze archeologiche note
area 9	rischio medio	Il tratto di cavidotto in oggetto potrebbe intercettare eventuali resti del probabile tracciato viario antico
area 10	rischio basso	La Sottostazione di nuova costruzione non risulta intercettare evidenze archeologiche note.

CARTA DEL RISCHIO



Area	Rischio sintesi	Motivazione
area 9	rischio medio	Il tratto di cavidotto in oggetto potrebbe intercettare eventuali resti del probabile tracciato viario antico
area 10	rischio basso	La Sottostazione di nuova costruzione non risulta intercettare evidenze archeologiche note.