

REGIONE SARDEGNA
COMUNE DI OLMEDO
COMUNE DI SASSARI
Provincia di Sassari



Fase progettuale

PROGETTO DEFINITIVO

Elaborato

PIANO ESECUTIVO ATTIVITA' ZOOTECHNICHE

Titolo del Progetto

IMPIANTO AGRIVOLTAICO denominato "OLMEDO" sito nel Comune di OLMEDO, in località Brunestica, e nel Comune di SASSARI, in località Nurra, Provincia di Sassari, Regione Sardegna, di potenza nominale 132,126 MWp (DC), con annesso sistema di accumulo a batterie di potenza 40 MW (AC), comprese opere di connessione in antenna alla nuova SSE 380/150/36 kV della RTN da realizzare nel Comune di Sassari, con potenza di immissione di 99,7 MW (AC)

Procedura

Valutazione di Impatto Ambientale ex art.23 D. Lgs.152/06

ID progetto	LS-	Cod Id elaborato	OLMEDO_B	Tipologia	Relazione		Disciplina	AGRONOMO
Doc Master	REL PEDOLOGICA	All	PD H_E	Pagine	365	Foglio	N/A	File
Class. Sic.		Formato stampa	A4	Scala	N/A		Scala CAD	N/A

Il progettista supervisore e validatore
Ing. Claudio Gatti
iscritto all'Ordine degli Ingegneri di Modena al n. 1389 Se. A

Il progettista Ing. Bruno Lazzoni - Direttore Tecnico - Coordinatore Team
Gruppo di progettazione

Ing. Fiammetta Sau - Paesaggista
Arch. Andrea Manca - Cartografie, fotoserimenti, analisi vincoli, progetto architettonico
Arch. Claudia Barbara Bienaimé - Urbanista, Visure, Agenzia Territorio, CDU
Ing. Daniele Nesti - Civile, Strutturale, Sismico, Idraulico, Ambientale
Ing. Bruno Lazzoni - Elettrico, DPA, scariche atmosferiche, connessione SSE
Ing. Alberto Locci - Elettrotecnico, Accumulo, Connessione SSE AT/MT
Ing. Pierluca Mussi - Sicurezza ex D. Lgs 81/08
Ing. Fabio Angeloni - Elettrotecnico, Antincendio, DPA, scariche atmosferiche
Ing. Mattia Tartari - Energetico, Elettrico, Ambientale
Dott. Luca Sanna - Archeologo
Dott. Andrea Serrelli - Geologo, geotecnico, idrogeologico
Dott. Accossu Roberto - Agronomo, pedologo
Ing. Federico Miscali - Acustico
Dott.ssa Sara Vatteroni - Giurista, Sociologa

L'Amministratore Unico
Luca Arduini

Senior Project Manager
Jacopo Baldessarini

Iscritto ASSIREP n. 1413 - Legge n. 4/2013



C.L.R. Service S.r.l.
Via Pietro Fornaciari Chittoni 19 42122 Reggio Emilia
C.F./P.IVA 03382330367 - REA CCIAA RE - 320885
Tel. +390522 - Pec: clrservice@legalmail.it



Studio di Ingegneria e Consulenza Lazzoni Ing. Bruno
Viale XX Settembre 250 bis - 54033 Carrara (MS) C.F.
LZZBRN67B18B8320 - P.IVA 01135640454
Tel. +393426116566 - Pec: bruno.lazzoni@ingpec.eu

Committente



Il rappresentante legale Dott. Giovanni Mascari

LIGHTSOURCE RENEWABLE ENERGY ITALY SPV 12 S.r.l.

Via Giacomo Leopardi, 7 - CAP 20123 Milano (MI) - Italy - C.F./P.IVA 12593730968 - REA MI 2671974
Cap. Soc. € 10.000 iv - Tel. +39 02 99999999 - www.lightsourcebp.com - Pec: lightsourcespv_12@legalmail.it

Revisione										
	02	06/09/2023	Revisione	Roberto Accossu	L/N	Studio Lazzoni	BL	CLR Service S.r.l.	CG	LSREI SPV 12 GM
	01	30/08/2023	Prima Emissione	Roberto Accossu	L/N	Studio Lazzoni	BL	CLR Service S.r.l.	CG	LSREI SPV 12 GM
	N.	Data	Descrizione	Redatto		Controllato		Validato		Approvato

Questo documento contiene informazioni di proprietà dello Studio di Ingegneria Lazzoni Ing. Bruno e deve essere utilizzato esclusivamente dal destinatario in relazione alle finalità per le quali è stato ricevuto. E' vietata qualsiasi forma di riproduzione o di divulgazione senza l'esplicito consenso dello Studio di Ingegneria Lazzoni Ing. Bruno.

This document contains information proprietary to Studio di Ingegneria Lazzoni Ing. Bruno and it will have to be used exclusively for the purposes for which it has been furnished. Whichever shape of spreading or reproduction without the written permission of Studio di Ingegneria Lazzoni Ing Bruno is prohibit.

PIANO ESECUTIVO DELLE ATTIVITÀ ZOOTECHNICHE.....	5
<i>Premessa del piano manutenzione attività zootecniche.....</i>	<i>5</i>
<i>Finalità del piano manutenzione attività zootecniche</i>	<i>6</i>
DESCRIZIONE DELLO STATO ANTE REALIZZAZIONE DELL' IMPIANTO	
AGRIVOLTAICO	7
<i>INDIVIDUAZIONE DEI TERRENI</i>	<i>7</i>
<i>INQUADRAMENTO FITOCLIMATICO.....</i>	<i>27</i>
<i>CARATTERISTICHE GENERALI DEI SUOLI.....</i>	<i>27</i>
<i>CONSIDERAZIONI SULLE ANALISI GRANULOMETRICHE</i>	<i>28</i>
<i>USO ATTUALE DEL SUOLO</i>	<i>28</i>
<i>CARATTERISTICHE MORFOLOGICHE della PECORA SARDA.....</i>	<i>28</i>
<i> Pecora Sarda.....</i>	<i>28</i>
<i> Caratteri Tipici.....</i>	<i>29</i>
<i>CONSISTENZA E PRODUTTIVITÀ DEL BESTIAME ALLEVATO</i>	<i>30</i>
<i>FABBISOGNO ALIMENTARE E FONTI DI APPROVVIGIONAMENTO ALIMENTARE</i> <i>DEL BESTIAME</i>	<i>30</i>
<i>DOTAZIONI AZIENDALI</i>	<i>33</i>
<i> Fabbricati.....</i>	<i>33</i>
<i>ANALISI ECONOMICA DEI TERRENI AGRICOLI COLTIVATI E</i> <i>DELL'ALLEVAMENTO OVINO</i>	<i>34</i>
<i>VALORE TOTALE DELLA PRODUZIONE STANDARD</i>	<i>37</i>
DESCRIZIONE DELLO STATO POST REALIZZAZIONE DELL'IMPIANTO	
AGRIVOLTAICO	37
<i>USO DEL SUOLO.....</i>	<i>37</i>
<i>FABBISOGNO ALIMENTARE E FONTI DI APPROVVIGIONAMENTO ALIMENTARE</i> <i>DEL BESTIAME</i>	<i>39</i>
<i> Produzione aziendale</i>	<i>39</i>
<i>ANALISI ECONOMICA DEI TERRENI AGRICOLI COLTIVATI E</i> <i>DELL'ALLEVAMENTO OVINO</i>	<i>40</i>
<i>TECNICHE DI REALIZZAZIONE E GESTIONE DEL PRATO POLIENNALE</i>	<i>41</i>
<i> Gestione del suolo.....</i>	<i>42</i>

<i>Ombreggiamento</i>	42
<i>Meccanizzazione e spazi di manovra</i>	43
<i>Presenza di cavidotti interrati</i>	43
<i>Piano colturale</i>	43
<i>Realizzazione di prato permanente stabile</i>	44
<i>Scelta delle specie vegetali</i>	45
<i>Operazioni colturali</i>	46
<i>Coltivazione del prato permanente in irriguo</i>	46
<i>Quantità di seme</i>	46
<i>Produzioni</i>	47
<i>Funzioni e obiettivi dell'attività di pascolamento</i>	47
APICOLTURA E mACCHIA MEDITERRANEA	48
PIANO DI CONTROLLO E MONITORAGGIO DELLE ATTIVITA'	
AGRICOLE	48
<i>Adempimenti a carico dell'allevatore</i>	49
CONCLUSIONI	50
APPENDICE DATI CLIMATICI	54
FASCICOLO AZIENDALE TEDDE ANGELO	65
FASCICOLO AZIENDALE SOCIETA AGRICOLA EREDI TEDDE	
MARCELLO S.S.	182
FASCICOLO AZIENDALE SINI GIOVANNI	274
SCHEDA DI VALIDAZIONE ISONI CATERINA	331

**E' VIETATA LA RIPRODUZIONE DI QUESTO DOCUMENTO SENZA
PREVENTIVA AUTORIZZAZIONE SCRITTA DELLA SOCIETÀ
LIGHTSOURCE RENEWABLE ENERGY ITALY SPV 12 S.R.L**

COMUNI DI OLMEDO - SASSARI

PROVINCIA SASSARI

**PIANO ESECUTIVO DELLE ATTIVITA' AGRO -ZOOTECNICHE
DA CONDURSI ALL'INTERNO DEL SITO INTERESSATO DALLA REALIZZAZIONE
UN IMPIANTO FOTOVOLTAICO, NEI COMUNI DI OLMEDO SASSARI IN LOCALITA
BRUNESTICA:**

Il committente **Il Tecnico**
ightsource Renewable Energy Italy SPV 12 S.r.l. Dottore Agronomo Roberto Accossu

Dottore Agronomo Roberto Accossu -Via S. Pellico 1 - 09039 Villacidro (SU)
Studio Z.I. Villacidro Strada A c/o Consulnet S.r.l. -Tel. 340/1893681- 348/3408649
E-mail accossu@tiscali.it - r.accossu@epap.conafpec.it
P. IVA 02122340926 - CF CCS RRT 62E10 G207P

PIANO ESECUTIVO DELLE ATTIVITÀ ZOOTECHNICHE

Premessa del piano manutenzione attività zootecniche

La presente relazione è allegata alla relazione pedologica a sua volta allegata al progetto definitivo per la richiesta di valutazione di impatto ambientale nell'ambito del procedimento di richiesta dell'autorizzazione unica, ha per oggetto **lo studio di un piano esecutivo delle attività zootecniche da condursi all'interno del sito interessato dalla realizzazione ed esercizio di una centrale di produzione di energia elettrica da fonte rinnovabile, in particolare agrivoltaico a terra ad inseguimento monoassiale e connesse opere di connessione**, promosso dalla società *Lightsource Renewable Energy Italy SPV12 S.r.l.* nel territorio a cavallo fra i Comuni di Olmedo e di Sassari, in zona Brunestica della Nurra, ed avente le seguenti caratteristiche principali:

- realizzazione di un impianto agrivoltaico di potenza nominale pari a 132.160 kWp, sollevato da terra (da 1,6 a 3,5 mt) in area agricola in maniera tale da poter utilizzare l'area agricola sottostante i 216.600 moduli fotovoltaici sia per la coltivazione sia per l'allevamento/pastorizia, con strutture ad inseguimento monoassiale; distribuzione periferica del sistema di condizionamento dell'energia mediante inverter di campo da 320 kW cadauno; distribuzione di campo con 60 cabine di parallelo e trasformatori elevatori 0,8/36 kV (Pt = 2.000 kVA); distribuzione di dorsali sempre in MT a 36 kV con n. 8 cabine di raccolta che a loro volta si collegano alla cabina utente di consegna; relativo sistema di accumulo da 40 MW e 160 MWh in parallelo;
- linee in cavo interrato a 36 kV (di seguito "Dorsali 36 kV") per la distribuzione e raccolta interna dell'energia;
- collegamento fra la cabina utente di consegna e la Rete di Trasmissione elettrica Nazionale (RTN) mediante elettrodotto a 36 kV, tutto posato in strade pubbliche, fino ad una nuova Stazione Elettrica di trasformazione 380/150/36 kV che sarà denominata "Olmedo" e relativi nuovi raccordi di collegamento alla linea RTN esistente a 380 kV "Fiumesanto Carbo – Ittiri"

(congiuntamente di seguito definiti come “Impianto di Rete”), che sarà realizzata nel Comune di Sassari (SS), in località Saccheddu, assieme ad un pool di produttori ad uno dei quali è stata demandato il coordinamento per la progettazione PTO ed autorizzazione alla realizzazione.

Il presente studio è finalizzato:

- alla descrizione dello stato dei luoghi, in relazione alle attività agricole attualmente praticate
- all’identificazione delle attività agro-zootecniche idonee ad essere praticate nelle aree libere sulla superficie agricola utilizzabile, di seguito SAU.
- alla definizione degli accorgimenti gestionali da adottare per le coltivazioni agricole sulle aree medesime interessate dalle strutture a sostegno dei pannelli fotovoltaici (tracker mono-assiali);
- alla definizione del piano colturale da attuarsi durante l’esercizio dell’Impianto e conseguentemente la relativa attesa di miglioramento della redditività/del valore aziendale;
- alla verifica della continuità/miglioramento aziendale sulle aree SAU a seguito della realizzazione dell’Impianto mediante applicazione di uno specifico protocollo di monitoraggio sia delle attività agricole che zootecniche praticate sulle stesse aree.

Finalità del piano manutenzione attività zootecniche

Il progetto si pone l’obiettivo di valorizzare l’intera SAU con la realizzazione di un prato polifita da destinarsi totalmente all’alimentazione dell’allevamento ovino da latte previsto sulla stessa superficie.

Più precisamente sulla totalità della SAU dopo la realizzazione dell’impianto verranno seminati e coltivati prati permanenti polifiti.

L’obiettivo finale è quello di realizzare un impianto agrivoltaico che possa essere un sistema agro-energetico “sostenibile e resiliente” con impatto nullo o positivo sull’ambiente circostante ed in grado di assicurare anche il mantenimento/incremento dell’attività agro-

zootecnica attualmente praticata sulle aree interessate dalla realizzazione dello stesso impianto, con evidenti vantaggi sociali, economici ed ambientali.

DESCRIZIONE DELLO STATO ANTE REALIZZAZIONE DELL' IMPIANTO AGRIVOLTAICO

INDIVIDUAZIONE DEI TERRENI

Le due foto aeree sotto riportate evidenziano la disposizione dei campi costituenti l'impianto di produzione di energia da fonte solare fotovoltaica con accumulo denominato "*Olmedo*" ed i campi attualmente coltivati.

I terreni sono ubicati in agro di Sassari e Olmedo (SS) in località:

- Brunestica – Nurra;



Foto 1

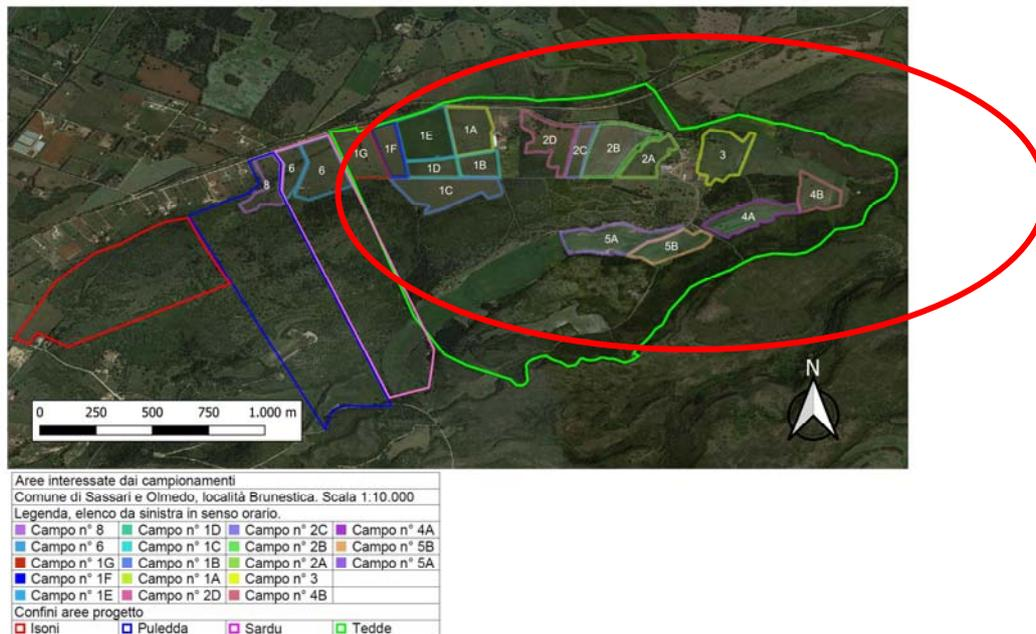


Foto 2

Le aree su cui sorgerà l'impianto agrivoltaico, nei comuni di Olmedo e Sassari sono individuate al corrente Catasto come segue.

Comune di Olmedo:

Foglio 7 mappale 757 (parte – meno della metà verso Sud Est);

Foglio 8 mappale 3 (parte – circa due terzi verso Nord Ovest);

Foglio 8 mappale 8 (verrà interessato quasi completamente dalla realizzazione dell'impianto agrivoltaico);

Foglio 8 mappale 9 (verrà interessato quasi completamente dalla realizzazione dell'impianto agro – voltaico);

Foglio 8 mappale 16 (parte – verranno interessate dalla realizzazione dell'impianto agro – voltaico le estremità laterali del mappale mentre non sarà interessata parte centrale);

Foglio 8 mappale 17 fabbricato fatiscente.

Foglio 8 mappale 18 fabbricato fatiscente.

Comune di Sassari:

Foglio 111 mappale 12 (parte – circa la metà superiore verso Nord);

Foglio 111 mappale 123 (verrà interessato quasi completamente dalla realizzazione dell'impianto agro – voltaico ad eccezione delle aree limitrofe agli edifici individuati dai mappali 98 e 108);

Foglio 111 mappale 124 (verrà interessato quasi completamente dalla realizzazione dell'impianto agro – voltaico ad eccezione di una piccola superficie a sud ovest interessata da vincoli);

Foglio 112 mappale 162 (verranno interessate dalla realizzazione dell'impianto agro – voltaico quattro piccole aree del mappale)

Foglio 113 mappale 56 (parte – verranno interessate delle piccole superfici per la realizzazione dell'impianto agro – voltaico)

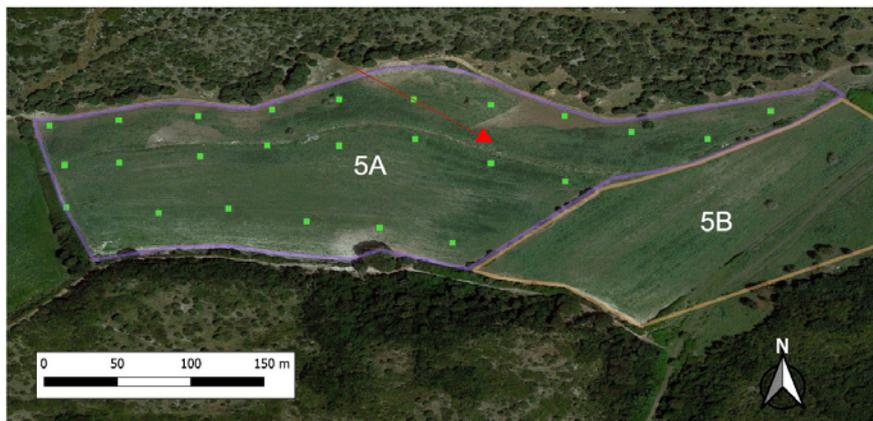
Foglio 113 mappale 58 (parte – verrà interessata dalla realizzazione dell'impianto agro – voltaico una piccola superficie verso Nord adiacente alla particella 123 del Foglio 111);

Foglio 113 mappale 59 (parte – verrà interessata dalla realizzazione dell'impianto agro – voltaico una piccola superficie verso Nord-Est adiacente alla particella 124 del Foglio 111);

La superficie agricola, attualmente coltivata, è stata suddivisa in campi come di seguito rappresentata.

Campo 5 A località Brunestica

Il terreno interessato dalla realizzazione dell'impianto agrivoltaico – Azienda TEDDE – è individuato al Corrente Catasto Terreni al Foglio 113 mappale 56 (parte) del Comune di Sassari (SS) – verranno interessate delle piccole superfici per la realizzazione dell'impianto agrivoltaico).



Mappa campionamenti
Comune di Sassari (SS)
Località Brunestica
Campo n°5A
Data campionamento 29-06-2023
Scala 1: 1.500
Legenda
■ Confine Corpo 5A
■ Prelevamenti 5-25 e 25-40

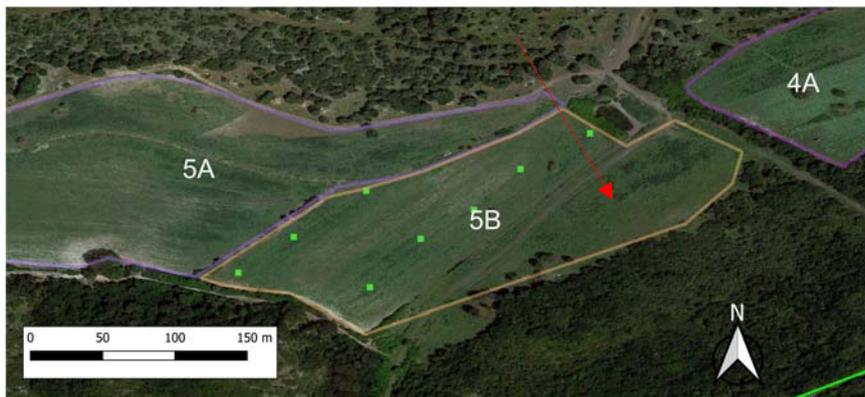
Il campo, privo di fonti di approvvigionamento idrico, al momento del sopralluogo era completamente pascolato.

In tutto il campo è presente una pietrosità diffusa, di varie dimensioni, con la presenza, in alcune zone, di una rocciosità superficiale.

Campo 5 B località Brunestica

Il terreno interessato dalla realizzazione dell'impianto agrivoltaico – Azienda TEDDE – è individuato al Corrente Catasto Terreni al Foglio 113 mappale 56 (parte) del Comune di Sassari (SS) – verranno interessate delle piccole superfici per la realizzazione dell'impianto agrivoltaico).

In tutto il campo è presente una pietrosità diffusa, di varie dimensioni, con la presenza, in alcune zone, di una rocciosità superficiale.



Mappa campionamenti
Comune di Sassari (SS)
Località Brunestica
Campo n°5B
Data campionamento 29-06-2023
Scala 1: 1.500
Legenda
 Confine Corpo 5B
 Prelevamenti 5-25 e 25-40

Il campo, privo di fonti di approvvigionamento idrico, al momento del sopralluogo era completamente pascolato.

Campo 4 A località Brunestica

Il campo interessato dalla realizzazione dell'impianto agrivoltaico – Azienda TEDDE – è individuato al Corrente Catasto Terreni al Foglio 112 mappale 162 (parte) del Comune di Sassari (SS).

Di questo mappale sono interessate le superfici dei campi 2 A – 3 – 4 A – 4 B su cui verrà realizzato l'impianto agrivoltaico.



Mappa campionamenti
Comune di Sassari (SS)
Località Brunestica
Campo n°4A
Data campionamento 29-06-2023
Scala 1: 1.500
Legenda
 Confine Corpo 4A
 Prelevamenti 5-25 e 25-40

Il campo, privo di fonti di approvvigionamento idrico, al momento del sopralluogo era in gran parte pascolato.

In tutto il campo era presente una forte pietrosità di varie dimensioni ed in alcune delle rocciosità superficiale.

Campo 4 B località Brunestica

Il campo interessato dalla realizzazione dell'impianto agrivoltaico – Azienda TEDDE – è individuato al Corrente Catasto Terreni al Foglio 112 mappale 162 (parte) del Comune di Sassari (SS).

Di questo mappale sono interessate le superfici dei campi 2 A – 3 – 4 A – 4 B su cui verrà realizzato l'impianto agrivoltaico.

Il campo, privo di fonti di approvvigionamento idrico, al momento del sopralluogo era in gran parte pascolato.



Mappa campionamenti
Comune di Sassari (SS)
Località Brunestica
Campo n°4B
Data campionamento 29-06-2023
Scala 1: 1.500
Legenda
 Confine Corpo 4B
 Prelevamenti 5-25 e 25-40

In tutto il campo era presente una forte pietrosità di varie dimensioni ed in alcune delle rocciosità superficiale.

Campo 3 località Brunestica

Il campo interessato dalla realizzazione dell'impianto agrivoltaico – Azienda TEDDE – è individuato al Corrente Catasto Terreni al Foglio 112 mappale 162 (parte) del Comune di Sassari (SS).

Di questo mappale sono interessate le superfici dei campi 2 A – 3 – 4 A – 4 B su cui verrà realizzato l'impianto agrivoltaico.



Mapa campionamenti
Comune di Sassari (SS)
Località Brunestica
Campo n°3
Data campionamento 29-06-2023
Scala 1: 1.500
Legenda
 Confine Corpo 3
 Prelevamenti 5-25 e 25-40

Il campo, privo di fonti di approvvigionamento idrico, al momento del sopralluogo era in gran parte pascolato.

In tutto il campo era presente una forte pietrosità di varie dimensioni ed in alcune delle rocciosità superficiale.

Campo 2 A località Brunestica

Il campo interessato dalla realizzazione dell'impianto agrivoltaico – Azienda TEDDE – è individuato al Corrente Catasto Terreni al Foglio 112 mappale 162 (parte) del Comune di Sassari (SS).

Di questo mappale sono interessate le superfici dei campi 2 A – 3 – 4 A – 4 B su cui verrà realizzato l'impianto agrivoltaico.



Mappa campionamenti
Comune di Sassari (SS)
Località Brunestica
Campo n°2A
Data campionamento 30-06-2023
Scala 1: 1.500
Legenda
 Confine Corpo 2A
 Prelevamenti 5-25 e 25-40


Il campo al momento del sopralluogo era completamente pascolato ed erano visibili tracce di un erbaio.

In tutto il campo era presente una forte pietrosità di varie dimensioni.

Campo 2 B località Brunestica

Il campo interessato dalla realizzazione dell'impianto agrivoltaico – Azienda TEDDE – è individuato al Corrente Catasto Terreni al Foglio 111 mappale 124 del Comune di Sassari (SS).

L'intero mappale verrà interessato quasi completamente dalla realizzazione dell'impianto agrivoltaico ad eccezione di una piccola superficie a sud – ovest interessata da vincoli.



Mapa campionamenti
Comune di Sassari (SS)
Località Brunestica
Campo n° 2B
Data campionamento 30-06-2023
Scala 1: 1.500
Legenda
 Confine Corpo 2B
 Prelevamenti 5-25 e 25-40
 Unico prel. 5-25 sotto roccia
 Nessun prel. roccia affiorante

Il campo al momento del sopralluogo era completamente pascolato ed erano visibili tracce di un erbaio.

In tutto il campo era presente una forte pietrosità di varie dimensioni ed in alcune delle rocciosità superficiale.

Campo 2 C località Brunestica

Il campo interessato dalla realizzazione dell'impianto agrivoltaico – Azienda TEDDE – è individuato al Corrente Catasto Terreni al Foglio 111 mappale 124 del Comune di Sassari e una piccola parte del Foglio 113 mappale 59.

L'intero mappale verrà interessato quasi completamente dalla realizzazione dell'impianto agrivoltaico ad eccezione di una piccola superficie a sud – ovest interessata da vincoli.

Il campo al momento del sopralluogo era completamente pascolato ed erano visibili tracce di un erbaio.



Mappa campionamenti
Comune di Sassari (SS)
Località Brunestica
Campo n°2C
Data campionamento 30-06-2023
Scala 1: 1.500
Legenda
 Confine Corpo 2C
 Prelevamenti 5-25 e 25-40
 Unico prel. 5-25 sotto roccia

In tutto il campo era presente una forte pietrosità di varie dimensioni ed in alcune delle rocciosità superficiale.

Campo 2 D località Brunestica

Il campo interessato dalla realizzazione dell'impianto agrivoltaico – Azienda TEDDE – è individuato al Corrente Catasto Terreni al Foglio 111 mappale 124 del Comune di Sassari e una piccola parte del Foglio 113 mappale 59.

L'intero mappale verrà interessato quasi completamente dalla realizzazione dell'impianto agrivoltaico ad eccezione di una piccola superficie a sud – ovest interessata da vincoli.

All'interno del campo sono presenti delle piante da sughero che verranno espianate per poi essere reimpiantate nelle zone limitrofe all'impianto agrivoltaico.

Il campo al momento del sopralluogo era completamente pascolato ed erano visibili tracce di un erbaio.

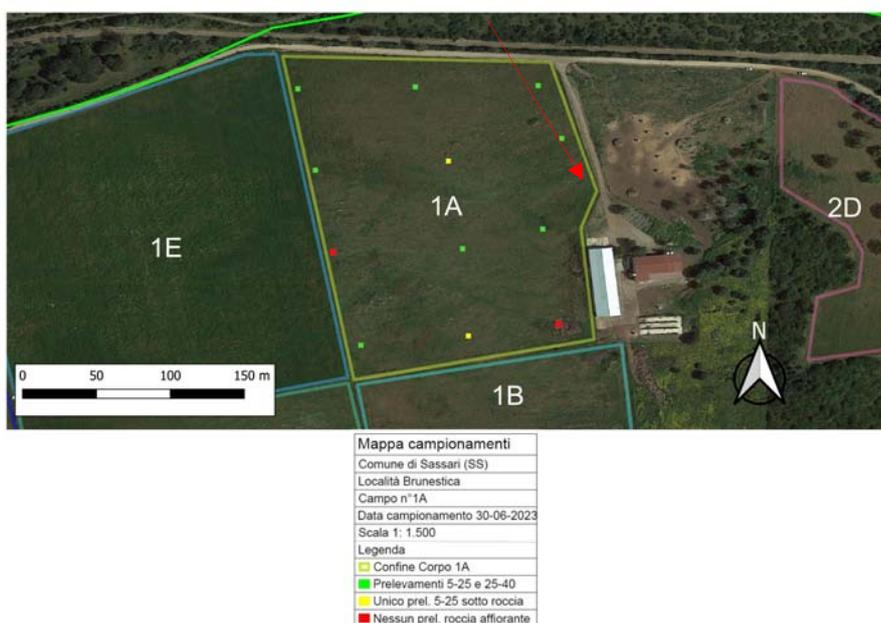


In tutto il campo era presente una forte pietrosità di varie dimensioni ed in alcune delle rocciosità superficiale (vedi foto).

Campo 1 A località Brunestica

Il campo interessato dalla realizzazione dell'impianto agrivoltaico – Azienda TEDDE – è individuato al Corrente Catasto Terreni al Foglio 111 mappale 123 del Comune di Sassari (SS).

L'intero mappale verrà interessato quasi completamente dalla realizzazione dell'impianto agrivoltaico ad eccezione delle aree limitrofe agli edifici individuati dai mappali 98 e 108).



All'interno del campo era presente una forte pietrosità di varie dimensioni ed era possibile osservare ampi tratti con della rocciosità affiorante

Il campo pur in presenza di fonti di approvvigionamento idrico, al momento del sopralluogo, non era irrigato.

Sul campo erano ancora visibili delle stoppie della coltivazione effettuata: probabilmente stoppie di orzo.

Campo 1 B località Brunestica

Il campo interessato dalla realizzazione dell'impianto agrivoltaico – Azienda TEDDE – è individuato al Corrente Catasto Terreni al Foglio 111 mappale 123 del Comune di Sassari e una piccola parte del Foglio 113 mappale 58.

L'intero mappale verrà interessato quasi completamente dalla realizzazione dell'impianto agrivoltaico ad eccezione delle aree limitrofe agli edifici individuati dai mappali 98 e 108).



Mapa campionamenti	
Comune di Sassari (SS)	
Località Brunestica	
Campo n°1B	
Data campionamento 30-06-2023	
Scala 1: 1.500	
Legenda	
	Confine Corpo 1B
	Prelevamenti 5-25 e 25-40
	Unico prel. 5-25 sotto roccia

Il campo pur in presenza di fonti di approvvigionamento idrico, al momento del sopralluogo, non era irrigato.

Il campo al momento del sopralluogo era completamente pascolato.

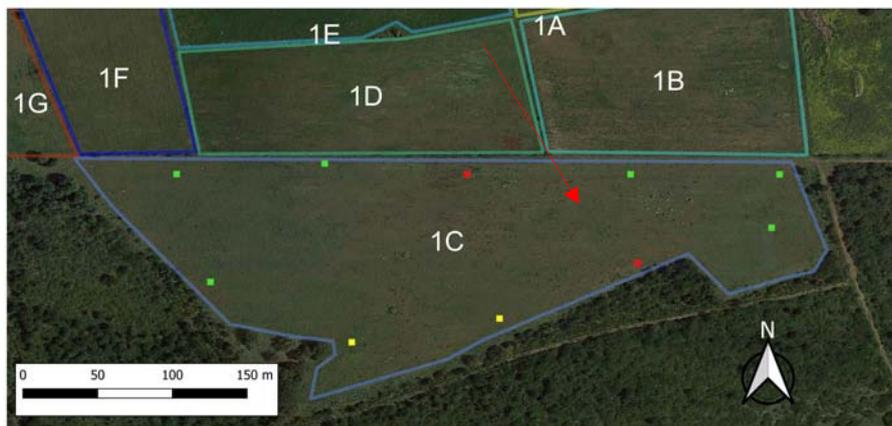
Sul campo erano ancora visibili delle stoppie della coltivazione effettuata: probabilmente stoppie di orzo.

In tutto il campo era presente una forte pietrosità di varie dimensioni ed in alcune delle rocciosità superficiale.

Campo 1 C località Brunestica

Il campo interessato dalla realizzazione dell'impianto agrivoltaico – Azienda TEDDE – è individuato al Corrente Catasto Terreni al Foglio 111 mappale 123 del Comune di Sassari e una piccola parte del Foglio 113 mappale 58.

L'intero mappale verrà interessato quasi completamente dalla realizzazione dell'impianto agrivoltaico ad eccezione delle aree limitrofe agli edifici individuati dai mappali 98 e 108).



Mappa campionamenti	
Comune di Sassari (SS)	
Località Brunestica	
Campo n°1C	
Data campionamento 30-06-2023	
Scala 1: 1.500	
Legenda	
	Confine Corpo 1C
	Prelevamenti 5-25 e 25-40
	Unico prel. 5-25 sotto roccia
	Nessun prel. roccia affiorante

All'interno del campo è possibile osservare una forte pietrosità di varie dimensioni e ampi tratti con della rocciosità affiorante.

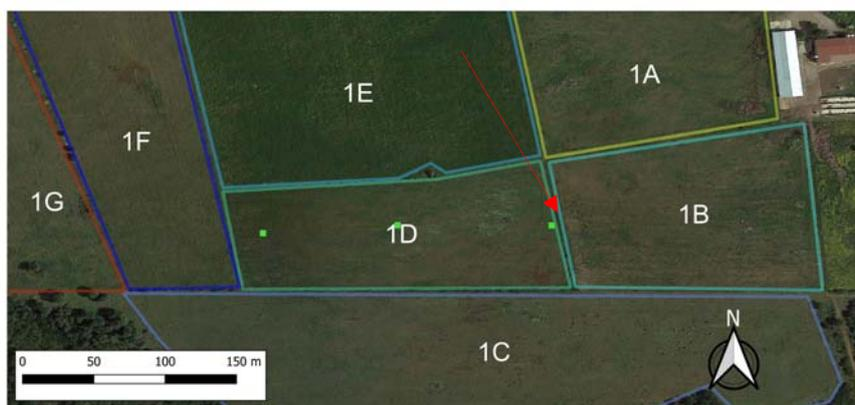
Il campo pur in presenza di fonti di approvvigionamento idrico, al momento del sopralluogo, non era irrigato.

Il terreno appariva completamente pascolato.

Campo 1 D località Brunestica

Il campo interessato dalla realizzazione dell'impianto agrivoltaico – Azienda TEDDE – è individuato al Corrente Catasto Terreni al Foglio 111 mappale 123 del Comune di Sassari.

L'intero mappale verrà interessato quasi completamente dalla realizzazione dell'impianto agri voltaico ad eccezione delle aree limitrofe agli edifici individuati dai mappali 98 e 108).



Mappa campionamenti	
Comune di Sassari (SS)	
Località Brunestica	
Campo n°1D	
Data campionamento 30-06-2023	
Scala 1: 1.500	
Legenda	
	Confine Corpo 1D
	Prelevamenti 5-25 e 25-40

Il campo pur in presenza di fonti di approvvigionamento idrico, al momento del sopralluogo, non era irrigato.

Il campo al momento del sopralluogo era completamente pascolato.

Sul campo erano ancora visibili delle stoppie della coltivazione effettuata: probabilmente stoppie di orzo.

In tutto il campo era presente una forte pietrosità di varie dimensioni.

Campo 1 E località Brunestica

Il campo interessato dalla realizzazione dell'impianto agrivoltaico – Azienda TEDDE – è individuato al Corrente Catasto Terreni al Foglio 111 mappale 123 del Comune di Sassari.

L'intero mappale verrà interessato quasi completamente dalla realizzazione dell'impianto agrivoltaico ad eccezione delle aree limitrofe agli edifici individuati dai mappali 98 e 108).

All'interno del campo è possibile osservare ampi tratti era presente una forte pietrosità di varie dimensioni con della rocciosità affiorante.

Il campo pur in presenza di fonti di approvvigionamento idrico, al momento del sopralluogo, non era irrigato.

Il campo al momento del sopralluogo era completamente pascolato.



Mappa campionamenti
Comune di Sassari (SS)
Località Brunestica
Campo n°1E
Data campionamento 30-06-2023
Scala 1: 1.500
Legenda
□ Confine Corpo 1E
■ Prelevamenti 5-25 e 25-40
■ Unico prel. 5-25 sotto roccia

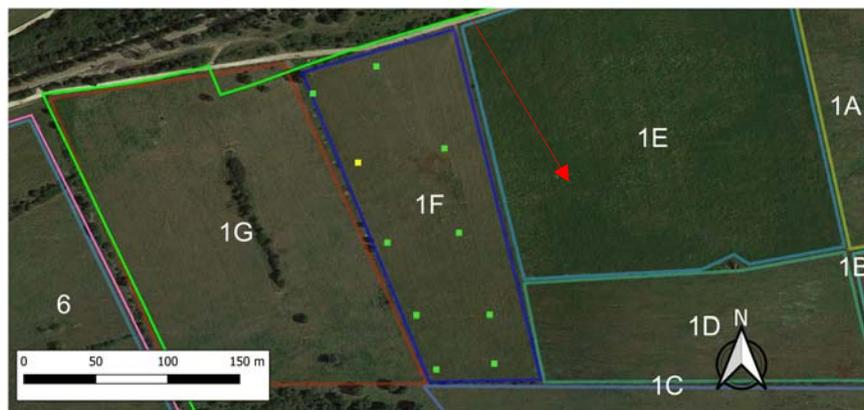
Sul campo erano ancora visibili delle stoppie della coltivazione effettuata: probabilmente stoppie di orzo.

Campo 1 F località Brunestica

Il campo interessato dalla realizzazione dell'impianto agrivoltaico – Azienda TEDDE – è individuato al Corrente Catasto Terreni al Foglio 111 mappale 123 del Comune di Sassari.

L'intero mappale verrà interessato quasi completamente dalla realizzazione dell'impianto agrivoltaico ad eccezione delle aree limitrofe agli edifici individuati dai mappali 98 e 108).

Il campo è separato dagli altri terreni da recinzioni perimetrali costituite da rete metallica.



Mappa campionamenti
Comune di Sassari (SS)
Località Brunestica
Campo n°1F
Data campionamento 30-06-2023
Scala 1: 1.500
Legenda
■ Confine Corpo 1F
■ Prelevamenti 5-25 e 25-40
■ Unico prel. 5-25 sotto roccia

All'interno del campo è possibile osservare una forte pietrosità di varie dimensioni e dei tratti con della rocciosità affiorante.

Il campo pur in presenza di fonti di approvvigionamento idrico, al momento del sopralluogo, non era irrigato.

Il campo al momento del sopralluogo era completamente pascolato.

Sul campo erano ancora visibili delle stoppie della coltivazione effettuata: probabilmente stoppie di orzo.

Campo 1 G località Brunestica

Il campo interessato dalla realizzazione dell'impianto agrivoltaico – Azienda TEDDE – è individuato al Corrente Catasto Terreni al Foglio 111 mappale 12 (parte) del Comune di Sassari (parte ad uso seminativo e parte ricoperto da macchia mediterranea).

Vi si accede attraverso la viabilità interaziendale.

Il terreno presenta una forma trapezoidale.

Il campo è separato dagli altri terreni da recinzioni perimetrali costituite da rete metallica.

Il terreno confina con la proprietà Sardu (campo 6 proprietà Sardu)



Mappa campionamenti	
Comune di Sassari (SS)	
Località Brunestica	
Campo n°1G	
Data campionamento 30-06-2023	
Scala 1: 1.500	
Legenda	
	Confine Corpo 1G
	Prelevamenti 5-25 e 25-40
	Unico prel. 5-25 sotto roccia

Il campo pur in presenza di fonti di approvvigionamento idrico, al momento del sopralluogo, non era irrigato.

Il terreno appariva completamente pascolato.

In tutto il campo era presente una forte pietrosità di varie dimensioni ed in alcune parti della rocciosità superficiale.

Campo 6 località Brunestica – (proprietà Sardu)

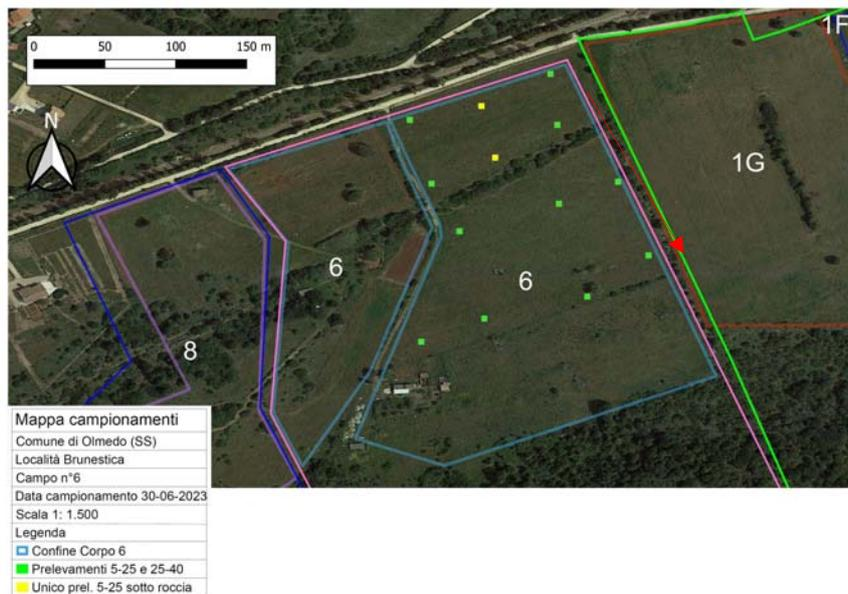
Il campo interessato dalla realizzazione dell'impianto agrivoltaico – Azienda SARDU – è individuato al Corrente Catasto Terreni al Foglio 8 mappale 16 del Comune di Olmedo.

Il prelevamento dei campioni è stato effettuato nella parte pianeggiante del mappale in quanto il mappale prosegue verso il monte con la una ricca vegetazione di macchia mediterranea.

Vi si accede attraverso un accesso diretto dalla via Brunestica.

Il terreno presenta una forma irregolare.

Il campo pur in presenza di fonti di approvvigionamento idrico, al momento del sopralluogo, non era coltivato.



Occorre sottolineare che il campo 6 è suddiviso tra due proprietari (Sardo e Puledda) e ciò ha determinato delle differenti date per i prelievi del terreno sul campo.

In tutto il campo era presente una forte pietrosità di varie dimensioni ed in alcune delle rocciosità superficiale.

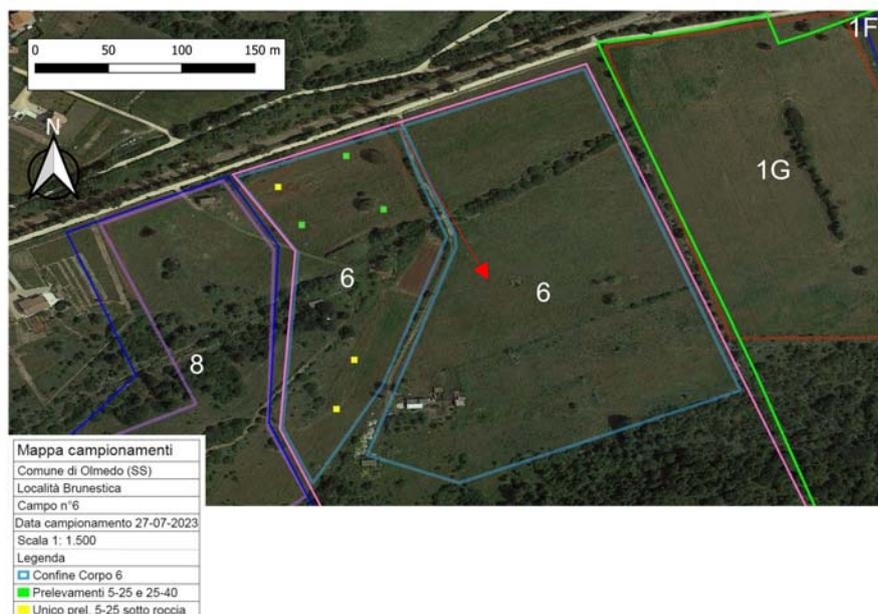
Campo 6 località Brunestica – proprietà Puledda

Il campo interessato dalla realizzazione dell'impianto agrivoltaico – Azienda PULEDDA – è individuato al Corrente Catasto Terreni al Foglio 8 mappale 16 del Comune di Olmedo.

Il prelevamento dei campioni è stato effettuato nella parte pianeggiante del mappale in quanto il mappale prosegue verso il monte con la una ricca vegetazione di macchia mediterranea.

Il terreno presenta una forma irregolare e vi si accede attraverso un accesso diretto dalla via Brunestica.

Il campo, pur in presenza di fonti di approvvigionamento idrico, al momento del sopralluogo, non era coltivato.



Il campo, pur in presenza di fonti di approvvigionamento idrico, al momento del sopralluogo, non era coltivato.

In tutto il campo era presente una forte pietrosità di varie dimensioni ed in alcune della rocciosità superficiale (vedi foto).

Campo 8 località Brunestica

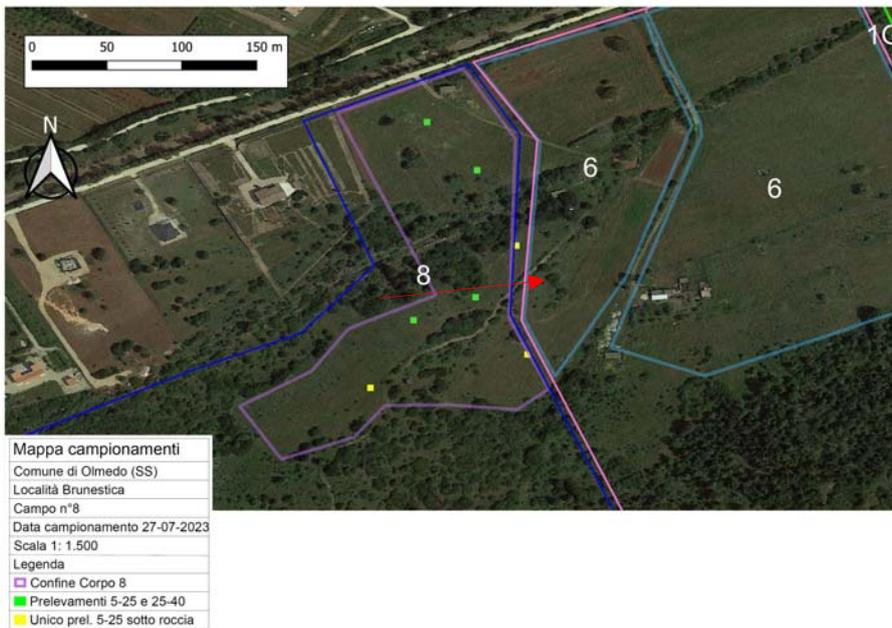
Il campo interessato dalla realizzazione dell'impianto agrivoltaico – Azienda PULEDDA – è individuato al Corrente Catasto Terreni al Foglio 8 mappale 5 del Comune di Olmedo.

Il prelevamento dei campioni è stato effettuato nella parte pianeggiante del mappale in quanto il mappale prosegue verso il monte con la una ricca vegetazione di macchia mediterranea.

Vi si accede attraverso un accesso diretto dalla via Brunestica.

Il terreno presenta una forma irregolare.

Il campo, pur in presenza di fonti di approvvigionamento idrico, al momento del sopralluogo, non era coltivato.



Il campo, pur in presenza di fonti di approvvigionamento idrico, al momento del sopralluogo, non era coltivato.

In tutto il campo era presente una forte pietrosità di varie dimensioni ed in alcune della rocciosità superficiale.

Appare utile, per facilitare una comprensione di quanto appresso dettagliato, specificare che la:

- superficie dell'azienda agricola esistente: 385,6 Ha (area ceduta in Diritto di Superficie all'investitore energetico)
- superficie agricola è così suddivisa tra gli attuali proprietari: Eredi Tedde 255,1 Ha; Eredi Sardu 43 Ha; Eredi Puledda 53 Ha; Eredi Isoni/Testoni 34,5 Ha.
- superficie complessiva occupata dall'impianto agrivoltaico (al lordo delle strade interne e delle cabine) è pari a 177.14.00 ettari di cui:
 - fascia di mitigazione coltivata è pari a 8.52.00 ettari circa.

La superficie occupata dall'impianto agrivoltaico è pari a 168.62.00 ettari circa, così ripartita:

- seminativi 94.12.00 ettari circa;
- macchia degradata (a pascolo) 25.50.00 ettari circa.

- macchia mediterranea (a pascolo) 49.00.00 ettari circa.

Dei 94.12.00 ettari di seminativi la SAU effettivamente coltivata nel corso degli ultimi 5 anni varia da un minimo di 70 ettari circa ad un massimo di 88.00.00 ettari circa.

Hai fini dei calcoli verrà utilizzata per la determinazione della produzione attuale delle UFL la superficie coltivata nell'ultimo biennio, circa 70 ettari di SAU, mentre per la determinazione della produzione delle UFL dopo la realizzazione dell'impianto agrivoltaico verrà utilizzata la superficie di 88.00.00 ettari come SAU.

Le superfici sono state rilevate dalla lettura dei fascicoli aziendali.

N.B. tutte le coltivazioni attualmente presenti risultano essere coltivate in asciutto pur in presenza di fonti di approvvigionamento idrico.

INQUADRAMENTO FITOCLIMATICO

L'Estratto Webbia 23 pubblicato da P.V. Arrigoni nel 1968 classifica la Sardegna su scala regionale nel seguente modo:

“ Il clima della Sardegna si può definire temperato – caldo, con una stagione caldo arida ed una stagione piovosa più o meno fredda.

L'inverno infatti è mite nelle zone litoranee ed in quelle interne di modeste altitudini, freddo piovoso in quello di montagna.

L'estate invece è ovunque calda (media del mese più caldo quasi sempre superiore a 23 C°) ed arida (precipitazioni estive sempre basse nella media, nulle o quasi nei singoli anni)”. L'inquadrimento fitoclimatico è comunque meglio evidenziato nei grafici e nelle tabelle dei principali fattori climatici riportati nell'appendice della relazione.

CARATTERISTICHE GENERALI DEI SUOLI

Per le caratteristiche pedologiche dei suoli su cui verranno realizzati gli impianti agrovoltaici si rimanda allo studio pedologico presentato per i terreni siti in località Brunestica.

CONSIDERAZIONI SULLE ANALISI GRANULOMETRICHE

Sulla base delle analisi pedologiche, appositamente effettuate in precedenza da parte della Società, tutti i terreni presentano caratteristiche idonee per la coltivazione delle colture foraggere siano esse annuali o poliennali.

Pertanto, non sussistono impedimenti alla coltivazione di parti polifiti dal punto di vista pedologico e la scelta delle diverse specie erbacee terrà conto delle analisi pedologiche effettuate, precedentemente, dalla Società Lightsource Renewable Energy Italy SPV 12.

USO ATTUALE DEL SUOLO

Il paesaggio circostante il futuro sito d'impianto è costituito principalmente da pascoli – erbai cereali e/o foraggere.

Dalla lettura dei fascicoli aziendali risulta che le superfici coltivate negli ultimi anni sono le seguenti:

Coltivazioni Olmedo - Sassari - Località Brunestica - Nurra																
Fg. Map.	Campo	Proprietario	Anno	Sup.	Anno	Sup.	Campo	Anno	Sup.	Anno	Sup.	Anno	Sup.	Anno	Sup.	
			2018	Ettari	2019	Ettari		2020	Ettari	2021	Ettari	2022	Ettari	2023	Ettari	
111/12	1G	Tedde Angelo	trifoglio	3,00	avena	3	1G	erbaio	3	erbaio	3	trifoglio	3	orzo	3	
111/123	1A-1B-1C-1D-1E-1F-1G	Tedde Angelo	trifoglio	13,00	trifoglio	15		trifoglio	21	trifoglio	3	trifoglio	20	trifoglio	3	
			p.polifita	3,00	avena	2	1G	p.polifita	3,5	p.polifita	2,1	p.polifita	2	p.polifita	2	
			erbaio	10,50	erbaio	9	1C-1B	erbaio	2,6	erbaio	20	erbaio	20	orzo	3	orzo
111/124	2B-2C-2D	Tedde Angelo	trifoglio	5,70	trifoglio	6		orzo	12	trifoglio	12	trifoglio	12	trifoglio	12	
			erbaio	6,30	erbaio	6										
113/58	1C-1B	Tedde Angelo	trifoglio	4,00	loietto	3,3	1C	trifoglio	4,2	trifoglio	3,5	erbaio	3,5	trifoglio	3,5	
					erbaio	1,5	1B	p.polifita	0,7	erbaio	1,2	trifoglio	1,2	orzo	1,2	
112/162	2A-3-4A-4B	Tedde Marcello	p.polifita	15,70	p.polifita	15,7		erbaio	6,5	p.polifita	0	trifoglio	5,8	p.polifita	0	
								trifoglio	3,6	seminativi	15,7	avena	4	erbaio	15,7	
								p.polifita	5,5				erbaio	3,7		
													erbaio	2,5		
113/56	5A-5B	Tedde Marcello	trifoglio	10,00	trifoglio	10		trifoglio	10	erbaio	10	erbaio	10	orzo	10	
0008/0005	6,8,9	Puledda	p.polifita	10,00	p.polifita			p.polifita								
008/016	006-007	Sardu	trifoglio	7,30	p.polifita			p.polifita		trifoglio		trifoglio		trifoglio		
007/757	10	Isoni	p.polifita		p.polifita											
TOTALE				88,50		71,50			72,60		70,50		70,70		70,40	

Quanto indicato nei fascicoli è stato in parte riscontrato durante i sopralluoghi effettuati dallo scrivente nei giorni 29 – 30 giugno e 27 luglio 2023.

CARATTERISTICHE MORFOLOGICHE della PECORA SARDA

Pecora Sarda

La pecora sarda è una razza rustica, frugale, allevata per la produzione del latte.

Non è adatta alla produzione della carne e della lana (produce lana di scarsa qualità e poco richiesta dal mercato).

Caratteri Tipici

Testa: distinta leggera, solitamente un po' allungata con profilo diritto o leggermente montonino nei maschi, faccia uniformemente bianca con espressione vivace, occhi grandi e vivaci con leggero rigonfiamento palpebrale, narici larghe, bocca ampia, orecchie di media grandezza o piccole, mobili, portate orizzontalmente e talvolta anche un po' pendenti, corna assenti nelle femmine o poco sviluppate, assenti o rudimentali nei maschi.

Collo: ben unito alle spalle ed al petto, lungo ed esile nelle femmine, più forte e più robusto nei maschi.

Tronco: allungato e di forma tronco-conica, garrese ben serrato, leggermente pronunciato e piuttosto affilato nella pecora, più muscoloso nell'ariete; torace profondo e leggermente piatto, spalle ben attaccate, leggere, giustamente inclinate ed in armonia con le regioni circostanti; dorso forte e diritto; linea superiore corretta; lombi larghi e robusti allineati con il dorso, ventre capace, arrotondato e ben modellato, fianchi pieni, larghi e profondi, groppa leggermente spiovente, più lunga che larga, coscia piatta, scarna e ben discesa. Coda esile e lunga.

Mammella sferica, larga, ben sostenuta, forte negli attacchi, con tessitura morbida, spugnosa, elastica, quasi floscia dopo la mungitura, bene irrorata dalla corrente sanguigna periferica e con capezzoli proporzionati e ben diretti.

Vello: bianco, aperto, costituito da bioccoli appuntiti, con presenza di peli morti nel sottovello, esteso fino a metà dell'avambraccio e poco sopra il garretto.

Pelle e pigmentazione: pelle sottile, elastica e di colore bianco rosato, talora con lieve picchiettatura nera o marrone sulla testa, negli arti, e, in genere nelle parti prive di lana.

Altezza media al garrese:

Maschi a. cm. 71

Femmine a. cm. 63

Peso medio:

Maschi 59 – 65 Kg

Femmine 42 – 50 Kg

Produzioni medie di latte (al netto del latte utilizzato dall'agnello nei primi 30 giorni)

- primipare 130 litri

- pluripare 150 litri (al netto del latte poppato dall'agnello)

Taglia: media.

CONSISTENZA E PRODUTTIVITÀ DEL BESTIAME ALLEVATO

L'indirizzo aziendale è di tipo zootecnico – foraggero, specializzato nell'allevamento ovino da latte.

Per le coltivazioni effettuate sulle superfici agricole si rimanda, per un maggior dettaglio, ai fascicoli aziendali allegati alla presente relazione (allegati 1 – 2 – 3 - 4).

Si evidenzia che l'azienda Tedde è suddivisa tra i fascicoli Tedde Angelo e Società Agricola eredi Tedde Marcello.

Le pecore di scarto e gli agnelli eccedenti la quota di rimonta vengono destinati alla macellazione.

E' importante sottolineare che i terreni su cui verrà realizzato l'impianto agrivoltaico sono stati:

- coltivati per la produzione di alimenti per l'allevamento ovino dal Sig. Tedde Angelo;
- non coltivati dai Sig.ri Puledda – Isoni.

Si evidenzia che i terreni del Sig. Sardu sono inseriti nel fascicolo del Sig. Sini Domenico, coltivati a trifoglio, presumibilmente per l'alimentazione del bestiame ovino.

La consistenza del bestiame ovino allevato attualmente dal Sig. Tedde Angelo, dati medi forniti dall'allevatore, è pari a:

- **400** pecore di razza sarda, **15** arieti più **85** agnelle come quota di rimonta;

FABBISOGNO ALIMENTARE E FONTI DI APPROVVIGIONAMENTO ALIMENTARE DEL BESTIAME

Prima di descrivere le fonti di approvvigionamento alimentare del bestiame ovino da latte si riportano i fabbisogni nutritivi di una pecora di razza sarda.

Per le pecore di razza sarda, in relazione alla produzione di latte annua, espressa come consumo di Unità Foraggiere latte (U.F.L), mediante l'utilizzo dell'unità consumatrice ovina U.C.O..

Un'unità consumatrice ovina (U.C.O.) è costituita dalla pecora adulta, da una quota di 0,20 agnelle da rimonta + 0,025 per gli arieti ed esprime il consumo energetico complessivo richiesto da una pecora da latte in produzione, espresso in U.F.L.

Il fabbisogno per una produzione media standard di 150 litri di latte (al netto dei 30 litri poppati dall'agnello) è pari a 437 U.F.L./anno.

Appurati i fabbisogni energetici della pecora sarda è possibile determinare il fabbisogno nutritivo delle pecore allevate dal Sig. Tedde Angelo.

Tedde Angelo

Il fabbisogno energetico, espresso in U.F.L., richiesto per l'alimentazione del gregge di pecore di razza sarda del Sig. Tedde è pari a:

pecore in produzione = 400;

fabbisogno U.C.O. = 437 U.F.L. annuo

Totale fabbisogno: 400 pecore * 437 U.F.L./anno = **175.600 U.F.L./anno**

Tale fabbisogno alimentare viene raggiunto come segue:

Calcolo della produzione delle unità foraggiere latte per ettaro coltivato				
Località Brunestica - coltivazione in asciutto - fascicolo aziendale 2023				
COLTURA	Q.li/Ha	U.F.I./Q.le	n° ettari	Totale
Orzo pascolato	60	40	34,2	82.080
Orzo (granella)	10	100	34,2	34.200
Trifoglio pascolato	60	25	18,5	27.750
Erbaio Orzo - leguminose	60	17	15,7	16.014
Erbaio poliennale graminacee - leguminose (prato in asciutto)	60	40	2	4.800
Totale Ettari			70,4	
Totale U.F.L.				164.844

Si evidenzia che nel calcolo della produzione delle U.F.L. non si è tenuto conto dei pascoli con la presenza della macchia mediterranea più o meno degradata, perché lo scrivente ritiene che l'apporto in unità foraggiere latte sia pressoché nullo nell'ambito di un allevamento ovino da latte razionale.

Attualmente, per l'alimentazione del bestiame ovino l'allevatore deve ricorrere alla somministrazione di concentrati per raggiungere il totale delle U.F.L. necessarie per soddisfare i fabbisogni alimentari del suo gregge.

Calcolo degli alimenti concentrati necessari

Gli alimenti concentrati, normalmente, utilizzati nell'alimentazione del bestiame ovino in Sardegna, con le U.F.L. che essi possiedono sono di seguito elencati:

<i>Unità Foraggere Latte per alimento</i>		
Alimento	Q.li/Ha	U.F.L./Q.le
Orzo	1	100
Mais	1	110
Soia	1	103
Pisello	1	99
Avena	1	91
Veccia granello	1	104
Fave/favino	1	99
Polpe di bietola	1	99
Grano duro	1	100
Grano tenero	1	100
Sorgo	1	102
Lievito di birra	1	95
Totale	12	1202
Media UFL alimenti		100,17

Ai fini dei calcoli viene ipotizzato un concentrato medio (con una disponibilità in U.F.L. pari a 1 U.F.L. per Kg.

Pertanto, il valore di 1 U.F.L./Kg di alimento è simile a quello contenuto nei comuni mangimi reperibili in commercio.

Per individuare il quantitativo di alimenti concentrati, espresso in grammi/giorno, necessario per i fabbisogni nutritivi degli animali, occorre considerare i fabbisogni della pecora nel corso dell'anno. Semplificando è possibile determinare la somministrazione di alimento concentrato giornaliero nel corso dell'anno, tenendo presente il periodo di lattazione e il periodo di gestazione.

Pertanto, nella conduzione dell'allevamento ovino di razza sarda, con una produzione netta di latte di 150 litri, al netto dei 30 litri poppati dall'agnello, con disponibilità aziendale di 203.160 U.F.L., è necessario somministrare circa 85 grammi di concentrato giornaliero per U.C.O.

Calcolo del consumo di concentrati per pecora		
consumo medio Kg/capo	giorni razione	Kg/pecora anno
0,085	365	31,025

Conseguentemente, si ha:

Calcolo dei concentrati necessari per soddisfare il fabbisogno annuo			
n capi	Kg/pecora anno	U.F.L. /Kg concentrato	totale U.F.L.
400	31	1	12.400

Il quantitativo di alimenti concentrati richiesto per raggiungere il numero di U.F.L. necessarie per il mantenimento di un gregge di pecore in produzione, pari a 400 capi, con una disponibilità aziendale di 164.8440 U.F.L. è pari a 124 ql di alimenti concentrati corrispondenti a 12.400 U.F.L.

164.844 U.F.L. prodotte dalle coltivazioni in azienda - 12.400 U.F.L. acquistate (alimenti concentrati) = **177.244** U.F.L.

DOTAZIONI AZIENDALI

Il centro aziendale del Sig. Tedde Angelo è ubicato nel comune di Olmedo (SS), in località Brunestica ed è composto da vari fabbricati, in parte a servizio dell'attività agricola aziendale e in parte destinati ad altri usi non connessi con l'attività.

L'azienda è fornita di energia elettrica direttamente dall'ENEL.

Fabbricati

Tra i fabbricati connessi all'allevamento zootecnico si elencano:

- ovili;
- sale mungitura;
- depositi scorte e macchine agricole.
- vano appoggio
- altri fabbricati

Macchine agricole, attrezzature, impianti

L'azienda è dotata di:

- trattori gommati;
- un aratro a dischi;
- un aratro bivomero;
- un carrello;
- falci condizionatrici;
- una imballatrice;
- un ranghinatore

e altri attrezzi utilizzati nelle ordinarie lavorazioni agricole che consentono di effettuare, tempestivamente, le diverse operazioni colturali richieste per la coltivazione delle colture presenti in azienda.

ANALISI ECONOMICA DEI TERRENI AGRICOLI COLTIVATI E DELL'ALLEVAMENTO OVINO

Per la determinazione del valore economico degli indirizzi produttivi aziendali verrà considerato il valore della produzione standard calcolato a livello complessivo aziendale considerando le sole superfici utilizzate per la realizzazione dell'impianto agrivoltaico.

Prima di procedere al calcolo vengono di seguito riportate le definizioni di produzione standard e dell'orientamento tecnico economico (da RICA).

La produzione standard (PS) di un'attività produttiva è il valore medio ponderato della produzione lorda totale, comprendente sia il prodotto principale che gli eventuali prodotti secondari, realizzati in una determinata regione o provincia autonoma nel corso di un'annata agraria.

Il valore della produzione ottenuta da una attività agricola è determinato quale sommatoria delle vendite aziendali, degli impieghi in azienda, degli autoconsumi e dei cambiamenti nel magazzino, al netto degli acquisti e della sostituzione (rimonta) del bestiame. Il valore deve intendersi "franco azienda", al netto dell'IVA e di altre eventuali imposte sui prodotti, ed esclusi gli aiuti pubblici diretti.

La determinazione dell'Orientamento Tecnico Economico (OTE) si basa sul concetto delle affinità tipologiche che ciascuna attività produttiva agricola presenta con altre: ad esempio, frumento tenero, frumento duro, segale, orzo, avena, mais, altri cereali, piante oleaginose e proteiche, vengono considerate come facenti parte del gruppo "cereali, piante oleaginose e proteaginose (escluso il riso)"; aggiungendo il riso si ha l'aggregato "cereali, piante oleaginose e proteaginose", che infine confluisce con le piante sarchiate, gli orti in pieno campo, tabacco, cotone e altri seminativi nel grande gruppo dei "seminativi".

Per il calcolo delle Produzioni Standard verranno utilizzati i dati della RICA – Regione Sardegna (allegato 4).

Si precisa che le superfici agricole e le produzioni ante – miglioramento sono utilizzate dai proprietari, esclusivamente, per l'alimentazione del bestiame ovino e caprino.

Il Sig. Stara Salvatorico ha coltivato degli erbai autunno – vernini (orzo – avena) destinati all'alimentazione delle pecore di razza sarda mediante pascolamento.

Il numero dei capi allevati dal Sig. Stara nel 2022, come comunicato dall'allevatore, è pari a 48 pecore da latte più gli arieti ed il giovane bestiame (quota di rimonta).

Prima di effettuare il calcolo della produzione standard dell'allevamento ovino, pecore da latte, occorre tener presente le avvertenze presenti nel Regolamento CE 1242/2008 in relazione al calcolo delle produzioni standard in presenza di erbivori all'interno dell'azienda.

“Nel manuale della tipologia denominato “Typology Handbook” del Regolamento CE 1242/2008 sono riportate puntuali avvertenze per il corretto trattamento di alcune attività produttive. Alle indicazioni della Commissione occorre aggiungere altri elementi, derivanti dalla prassi ordinaria della rete RICA, da tener presente per mantenere una certa omogeneità tra la metodologia di classificazione e i risultati tecnico-economici aziendali.

Foraggio: nelle modalità di calcolo delle PS delle superfici investite a foraggiere in funzione della presenza o assenza di erbivori (equini, bovini e ovi-caprini). La regola generale è che in presenza di erbivori tutte le coltivazioni foraggiere debbono essere considerate prive di PS (codice gruppo FCP4), dato che la loro quota di PS è già compresa in quella degli erbivori utilizzatori: J01, J02A, J03, J04, J05, J06, J07, J08, J09A, J09B, J10A e J10B (codice gruppo GL). Indipendentemente dal rapporto tra il numero di capi allevati e gli ettari coltivati a foraggiere, la metodologia esclude dalla produzione standard complessiva aziendale le PS delle rubriche D12 (Sarchiate da foraggio), D18A (Prati avvicendati), D18B (Altre foraggiere verdi), F01 (Prati permanenti e pascoli), F02 (Pascoli magri). Infatti con il Regolamento CE 1242/2008 è stato completamente soppresso il bilancio foraggero previsto nella Decisione 85/377 CEE. Le PS delle rubriche afferenti alle foraggiere rientrano quindi nel computo della produzione standard complessiva aziendale solo in assenza degli erbivori (codice gruppo FCP1). Tratto da Sistema Documentale RICA (SDR).

A tal fine è stata creata la seguente tabella che riporta le produzioni standard delle superfici coltivate nei fascicoli aziendali allegati e sulla base di quanto esposto e delle modalità di conduzione dell'allevamento ovino, la produzione standard è pari a:

Coltura effettuata	Ettari/n capi	PS RICA Sardegna	Totale
Orzo pascolato	34,2		
Orzo (granella)	34,2		
Trifoglio pascolato	18,5		
Erbaio Orzo - leguminose	15,7		
Prato poliennale graminacee - leguminose (prato in asciutto)	2		
Pascoli com macchia mediterranea			
Pecore da latte	400,00	316,00	126.400,00
Arieti - agnelli	100,00	164,00	16.400,00
Totale Produzioni standard			142.800,00

VALORE TOTALE DELLA PRODUZIONE STANDARD

Il valore complessivo delle produzioni standard dell'allevamento del bestiame ovino da latte sulle aree di progetto (ante realizzazione dell'impianto agrivoltaico) è pari a € **142.800,00**

DESCRIZIONE DELLO STATO POST REALIZZAZIONE DELL'IMPIANTO AGRIVOLTAICO

USO DEL SUOLO

Ultimato l'impianto agrivoltaico, le superfici sottostanti i pannelli, continueranno ad essere utilizzate dai proprietari per la coltivazione del prato polifita ed il pascolamento del bestiame ovino e caprino.

Ciò in base ad un accordo vincolante tra i proprietari e la società Lightsource Renewable Energy Italy SPV 12 S.r.l in cui sono stabilite e concordate le modalità di utilizzazione dei terreni interessati dall'impianto fotovoltaico e le modalità di conduzione dell'allevamento ovino.

Un uso più razionale delle superfici, come appresso specificato, consentirà di incrementare il numero delle U.C.O. allevate (pecore di razza sarda) e, conseguentemente, la produzione di latte prodotta.

La futura dinamica del gregge, pecore di razza sarda, è meglio rappresentata nella tabella riepilogativa sotto riportata:

Razza	Unità di misura	Anno			
		0	1	2	3
Pecore di razza Sarda	-	0	1	2	3
Pecore produttive	numero	400	430	460	500
Arieti	numero	15	18	20	25
Quota di rimonta (agnelle)	numero	85	91	96	100
Totale pecore+arieti+ agnelli	-	500	539	576	625
Dati Riproduttivi					
Numero pecore adulte presenti	numero	400	430	460	500
% pecore partorite	-	85%	85%	85%	85%
Pecore partorite	numero	340	366	391	425
Numero agnelli nati per pecora	numero	1,1	1,2	1,2	1,2
Mortalità agnelli	numero	2%	2%	2%	2%
Agnelli morti	numero	8	9	9	10
Agnelli da rimonta	numero	85	91	96	100
Agnelli venduti macellati	numero	261	303	325	375
Autoconsumo e regalie	numero	20	22	25	25
Pecore di scarto vendute e/o macellate	numero	72	78	82	85
Pecore morte	numero	13	13	14	15
n° UBA (1 pecora = 0,150 UBA)	numero	60	64,5	69	75

In tutte le superfici le attuali coltivazioni verranno sostituite da un prato polifita poliennale in irriguo.

Nei mesi primaverili, sarà effettuata una rotazione del pascolamento tra i diversi appezzamenti al fine di aumentare e facilitare la risemina naturale del prato poliennale.

Per poter avere un uso ottimale dei terreni e approfondire le tecniche di coltivazione dei prati poliennali, la società titolare dell'impianto agrivoltaico ed i proprietari hanno concordato di raggiungere, al termine di un triennio dalla realizzazione dell'impianto stesso, una consistenza complessiva del gregge di pecore di razza sarda pari a 500 pecore in produzione.

Pertanto, la consistenza dei capi ovini, pecora di razza sarda allevata, passerà dagli attuali 400 capi allevati (anno 2023) a 500 capi a regime come riportato

- pecore femmine adulte (in età riproduttiva) pari a n° 500;
- arieti (maschi) n° 20;
- giovane bestiame da riproduzione n° 100;

Le coltivazioni praticate sotto l'impianto agrivoltaico muteranno.

Infatti, verranno seminate su tutti i terreni degli idonei miscugli di specie foraggere poliennali che consentiranno una copertura più prolungata del suolo e una maggiore disponibilità alimentare per gli ovini come verrà di seguito illustrato.

FABBISOGNO ALIMENTARE E FONTI DI APPROVVIGIONAMENTO ALIMENTARE DEL BESTIAME

Come descritto precedentemente, i proprietari potranno utilizzare per la conduzione dell'allevamento ovino e caprino le superfici precedentemente coltivate.

Una maggiore e migliore disponibilità di alimenti si tradurrà in un incremento di produzione latte per capo allevato.

Da recenti studi condotti dalla Facoltà di Agraria Sassari evidenziano, infatti, si può dedurre che per incrementare la produzione di latte da 150 a 200 litri circa è opportuno aumentare di circa 32 U.F.L. la disponibilità alimentare per pecora.

Perciò, con riferimento all'allevamento condotto dal Sig. Tedde sarà necessario aumentare il fabbisogno alimentare di una U.C.O. fino a 469 U.F.L./anno per cercare di raggiungere l'obiettivo di una produzione ideale di circa 200 litri di latte, oltre il latte poppato dall'agnello.

Individuato il numero dei capi ovino a regime (tre anni dopo la realizzazione dell'impianto agrivoltaico) ed il consumo annuo di alimenti espresse in U.F.L. è possibile determinare il fabbisogno alimentare complessivo, in U.F.L., necessario per il mantenimento dell'allevamento condotto dal Sig. Tedde Angelo

Da cui si ha:

pecore in produzione a regime = numero 500;

fabbisogno U.C.O. = 469 U.F.L.

Totale fabbisogno: 500 pecore* 469 U.F.L./pecora = **234.500 U.F.L./annuo**

Il fabbisogno alimentare annuo dell'allevamento ovino da latte del Sig. TeddeAngelo dopo la realizzazione dell'impianto fotovoltaico sarà pari a: **234.500 U.F.L./annue**

Produzione aziendale

Calcolo della produzione delle unità foraggiere latte per ettaro coltivato - post intervento				
Località Brunestica - coltivazione in asciutto - fascicolo aziendale 2023				
COLTURA	Q.li/Ha	U.F.I./Q.le	n° ettari	Totale
Prato polifita poliennale graminacee - leguminose (prato in irriguo)	80	45	88	316.800
Totale U.F.L.				316.800

Si evidenzia che sia le produzioni in quintali di Sostanza Secca (S.S.) per ettaro sia le U.F.L. ricavabili per quintale di S.S., attribuite dalla ditta produttrice delle sementi ai miscugli da utilizzarsi, sono state ridotte perché è presumibile che sia necessario un certo numero di anni per avere una buona gestione agronomica di un prato polifita poliennale, Pur con queste riduzioni il numero delle U.F.L. prodotte permette di soddisfare il fabbisogno alimentare degli ovini allevati e, peraltro, consentirebbe, dopo l'entrata a regime dell'allevamento, di incrementare, ulteriormente, il numero dei capi allevati.

ANALISI ECONOMICA DEI TERRENI AGRICOLI COLTIVATI E DELL'ALLEVAMENTO OVINO

Con la metodologia RICA, precedentemente utilizzata per la determinazione del valore economico degli indirizzi produttivi aziendali, ante realizzazione dell'impianto agrivoltaico, verrà considerato il valore della produzione standard calcolato a livello complessivo aziendale considerando le superfici agricole al netto delle aree occupate dai pannelli come riportato nella documentazione presentata a cui si rimanda per un maggior dettaglio.

Come già descritto in base ad un accordo che il Sig Tedde ha stipulato con la società Lightsource Renewable Energy Italy SPV 12 S.r.l potrà utilizzare per la conduzione dell'allevamento ovino tutte le aree occupate dall'impianto agrivoltaico.

Conseguentemente, il Sig. Tedde eserciterà l'allevamento degli ovini da latte, pecore di razza sarda su una superficie coltivata con dei prati stabili polifiti, seminati con l'utilizzo di miscugli appositamente studiati per la realizzazione di prati poliennali utilizzabili sia per il pascolamento sia, occasionalmente, per la raccolta del foraggio.

A tal fine i proprietari prevedono di raggiungere in tre anni un numero di pecore di razza sarda allevate pari a:

- pecore femmine adulte (in età riproduttiva) pari a n° 500;
- arieti (maschi) n° 15;
- giovane bestiame da riproduzione n° 85

Per il calcolo della produzione standard dell'allevamento ovino, pecore da latte verrà utilizzato il metodo RICA, precedentemente illustrato.

Perciò, sulla base di quanto esposto e delle modalità di conduzione dell'allevamento ovino da parte del Sig. Tedde la produzione standard al termine del 3° anno sarà pari a:

Coltura effettuata	Ettari/n capi	PS RICA Sardegna	Totale
Prato poliennale graminacee - leguminose (prato in asciutto)	88		
Pascoli com macchia mediterranea			
Pecore da latte	500,00	316,00	158.000,00
Arieti - agnelli	125,00	164,00	20.500,00
Totale Produzioni standard			178.500,00

Il valore complessivo della produzione standard delle superfici condotte dai proprietari dopo la realizzazione dell'impianto agrivoltaico, sui terreni interessati dalle opere, è pari a € **178.500,00**

Occorre evidenziare che il n° di 500 pecore in produzione è prudenziale, in quanto è prevedibile che, acquisita la necessaria esperienza ed affinamento nella tecnica di conduzione dell'allevamento ovi-caprino sui prati polifiti permanenti, il numero dei capi possa essere aumentato anche in ragione delle U.F.L. e delle attrezzature disponibili.

Dotazioni aziendali (energia elettrica, dotazioni irrigue, acqua uso aziendale, viabilità, recinzioni, ecc.)

La dotazione aziendale, dopo la realizzazione dell'impianto agrivoltaico, rimane invariata salve le ottimizzazioni previste (sistemazione delle aree di rimessaggio e mungitura degli ovini).

TECNICHE DI REALIZZAZIONE E GESTIONE DEL PRATO POLIENNALE

Lo studio della realizzazione di un prato polifita poliennale, da realizzarsi all'interno di un impianto agrivoltaico, da utilizzarsi con il pascolamento e/o occasionalmente per la raccolta di fieno negli

spazi lasciati liberi dall'impianto agrivoltaico, deve tener conto di numerosi fattori, tra i quali si ricordano:

Gestione del suolo

Tutti i terreni non presentano caratteristiche idonee per la coltivazione di orticole, mentre si prestano alla coltivazione di prati polifita.

Verrà effettuato una leggera sistemazione idraulico agraria per poter manifestare, ulteriormente, le potenzialità agronomiche che possiedono nella coltivazione dei prati stabili.

Ultimata la sistemazione del terreno, i prati stabili seminati potranno manifestare appieno le elevate potenzialità che i prati polifiti poliennali possiedono.

Ombreggiamento

L'esposizione diretta ai raggi del sole è fondamentale per la buona riuscita di qualsiasi produzione agricola.

Le caratteristiche dell'impianto agro – voltaico e le modalità di ancoraggio al suolo – Tracker motorizzati monoassiali PVH-Monoline+ 2P, portanti 2 file di moduli in verticale, con assi di rotazione orientati Nord/Sud, rotazione da est a ovest con un limite previsto di +/- 45° rispetto ai 65° massimi raggiungibili di fatto mantiene l'orientamento dei moduli in posizione perpendicolare a quella dei raggi solari, proiettando delle ombre sull'interfila che saranno tanto più ampie quanto più basso sarà il sole all'orizzonte.

Sulla base delle simulazioni degli ombreggiamenti per tutti i mesi dell'anno, elaborati in bibliografia e dalla Società Lightsource Renewable Energy Italy SPV 12 si è potuto constatare che la porzione centrale dell'interfila, nei mesi da maggio ad agosto, presenta tra le 7 e le 8 ore di piena esposizione al sole.

Mentre le ore di luce nel periodo autunno – inverno sono inferiori sia per la minor altezza del sole all'orizzonte sia per il minor periodo di illuminazione dovuto anche ad una maggiore copertura nuvolosa.

Per contro l'ombreggiamento creato dai moduli agrovoltaici riduce l'evapotraspirazione, nei mesi estivi.

Secondo lo studio "Remarkable agrivoltaic influence on soil moisture, micrometeorology and water-use efficiency", pubblicato su PLOS One da Elnaz Hassanpour Adeh, John S. Selker e Chad W. Higgins del Department of Biological and Ecological Engineering, Oregon State University (Osu), «I pannelli solari determinano un aumento della produttività sui pascoli: le piante hanno anche un maggior valore nutritivo e un incremento del 90% della massa vegetale».

Meccanizzazione e spazi di manovra

Considerate le dimensioni e le conformazioni dei diversi corpi fondiari su cui verranno realizzati gli impianti agrovoltaici è possibile affermare che questi non presentano degli ostacoli per le lavorazioni preliminari all'impianto di un prato poliennale.

L'interasse tra i diversi tracker consente un facile passaggio delle macchine trattrici mentre le macchine operatrici devono essere opportunamente tarate sull'interdistanza tra i due tracker.

È importante, al fine di garantire gli spazi di manovra delle macchine trattrici e operatrici, che le capezzagne abbiano una larghezza di circa 5,00 m tra la fine delle interfile e la superficie arbustiva/arborea perimetrale.

Presenza di cavidotti interrati

La presenza dei cavi interrati nell'area dell'impianto agrovoltaico non determina alcuna criticità per le lavorazioni periodiche da effettuarsi sui prati in parte perché realizzati nelle strade interne e periferiche ed in parte perché saranno posati ad una profondità tale da non avere problemi con la coltivazione.

Infatti, le lavorazioni, sia per la semina sia per le altre lavorazioni, da effettuarsi per l'eventuale l'infittimento e rinnovo del prato, non raggiungono mai profondità superiori ai 30 cm, mentre la profondità dei cavi interrati è superiore (non meno di 60 cm dal suolo).

Piano colturale

Il piano colturale tiene conto delle varie destinazioni agricole e non agricole determinate in fase di predisposizione del progetto agrivoltaico.

Dopo varie analisi e studi, considerata la presenza di un allevamento ovino preesistente, al fine di una maggiore e migliore valorizzazione dei terreni agricoli, è stata fatta la scelta di destinare l'intera superficie agricola alla coltivazione di prati polifiti poliennali destinati all'alimentazione del bestiame mediante pascolamento e/o occasionalmente alla produzione di foraggi.

Peraltro, la gestione di un prato polifita, oltre a consentire dei cantieri meccanizzati è perfettamente funzionale all'allevamento semibrado delle pecore di razza sarda.

Realizzazione di prato permanente stabile

Preliminarmente alla scelta delle specie erbacee da seminare per la costituzione del prato stabile sono state considerate le:

- caratteristiche climatiche dell'area;
- caratteristiche orografiche dei diversi corpi fondiari;
- caratteristiche fisico-chimiche del terreno;
- caratteristiche costruttive dell'impianto agrivoltaico;

Il prato poliennale polifita consente di raggiungere i seguenti obiettivi:

- copertura permanente e continua della vegetazione erbacea destinata all'alimentazione del bestiame;
- un costante miglioramento della fertilità del suolo;
- una riduzione degli effetti erosivi dovuti agli eventi meteorici eccezionali sempre più frequenti con gli attuali cambiamenti climatici (piogge intense dopo lunghi periodi di siccità);
- la coltivazione di alimenti destinati all'alimentazione del bestiame;
- un basso numero di operazioni colturali agricole;
- favorire la biodiversità creando anche un ambiente idoneo per lo sviluppo e la diffusione di insetti pronubi;

- il prosieguo dell'attività agricola contestuale con la gestione e manutenzione dell'impianto agrivoltaico.

L'intera area interessata dalla realizzazione dell'impianto verrà recintata e ciò consentirà una migliore gestione degli armenti.

Scelta delle specie vegetali

Dalla lettura delle analisi del terreno e sulla base delle diverse tipologie di sementi e miscugli presenti sul mercato, allo stato attuale è stata ritenuta più valida, per la realizzazione di un prato polifita poliennale, utilizzare dei miscugli di sementi, graminacee e leguminose preincolate con rizobio azotofissatore, che consentono una maggiore azoto – fissazione e quindi sono particolarmente idonee nelle coltivazioni effettuate con tecniche di coltivazione biologiche.

Il miscuglio in cui è presente la consociazione di specie differenti (leguminose e graminacee) presenta, rispetto al prato in purezza (una sola specie vegetale), i seguenti vantaggi:

- sviluppa un'azione sinergica sulla crescita delle piante riducendone la competizione;
- consente un diverso sviluppo degli apparati radicali con conseguente maggiore esplorazione degli strati del terreno sottostanti;
- aumenta il numero delle fioriture e la loro scalarità con un conseguente aumento della produzione di pollini per gli insetti utili in un periodo di scarse fioriture;
- maggiore appetibilità e sapidità delle specie vegetali seminate per il bestiame al pascolo.

Premesso ciò, sono stati individuati per il prato poliennale polifita, tra i diversi miscugli di graminacee e leguminose presenti sul mercato, i miscugli della Fertiprado o similari, con semi che presentino cioè il rizobio già inoculato e garantiscano perciò ottime produzioni e permanenza dei prati negli anni.

Questi miscugli, appositamente studiati per i prati in asciutto consentono di avere rese più elevate a parità di condizioni perché necessitano di un fabbisogno in azoto inferiore grazie alla presenza dei batteri azotofissatori.

La scelta fatta potrà essere rivista al momento della semina a fronte di nuove formulazioni di miscugli presenti sul mercato dei prati stabili.

Operazioni colturali

Preliminarmente occorre evidenziare che non conoscendo il periodo di realizzazione dell'impianto agrivoltaico non è possibile indicare la stagione per la semina nei terreni dotati di disponibilità idrica, primavera o autunno.

Nei terreni in asciutto, in cui gli apporti idrici sono dovuti alle sole precipitazioni meteoriche, la semina deve essere autunnale.

Coltivazione del prato permanente in irriguo

Nel caso dei terreni dotati di una fonte di approvvigionamento idrico le lavorazioni del terreno potranno essere effettuate sia nel periodo fine estate – inizio autunno sia nel periodo primaverile, possibilmente prima della realizzazione dell'impianto agrivoltaico.

Le lavorazioni del terreno devono essere superficiali (20-30 cm).

In funzione delle condizioni climatiche sarà effettuata una prima aratura per la preparazione del terreno con aratro a dischi ed un eventuale e contestuale interrimento di letame (concimazione di fondo con dose di letame, se disponibile, di 200-300 q.li/Ha).

Se le condizioni metereologiche sono favorevoli (mix di elevate temperature e piogge che determinano lo sgretolamento delle zolle) dopo la prima lavorazione si può procedere direttamente alla semina, in caso contrario è necessario effettuare una seconda lavorazione per i lavori di affinamento del terreno al fine di preparare un adeguato letto di semina.

Nel caso di una semina primaverile è possibile utilizzare il pascolo naturale per tutto periodo autunno – inverno per poi effettuare le lavorazioni a fine marzo-aprile.

Le lavorazioni sono le stesse descritte per la coltivazione in asciutto al termine delle quali si procede immediatamente con l'irrigazione dei campi seminati.

Quantità di seme

La quantità consigliata di seme del miscuglio della Fertiprado o simili è di circa 25 kg ad ettaro.

La quantità di seme considerata potrà essere aumentata, rispetto ai quantitativi normalmente previsti nell'ordinarietà, in relazione al grado di affinamento del letto di semina.

Può essere seminato in autunno e/o in primavera e pascolato quando la cotica erbosa ha raggiunto un buon grado di sviluppo.

È composto da leguminose e graminacee perenni con una crescita iniziale più lenta rispetto ai miscugli annuali in quanto deve essere pronto in primavera e dare il massimo in estate.

Consente un uso per tagli e pascoli a rotazione per una durata di 5 anni.

Permette, infine, di avere disponibilità di alimenti verdi in estate e rappresenta una fonte permanente di proteine ad alta digeribilità.

È importante che il primo anno il pascolamento non sia eccessivo per favorire la costituzione di un buon banco di semi.

La semina sarà fatta a spaglio con idonee seminatrici.

Produzioni

Si fa riferimento ad una produzione media minima di sostanza secca pari a circa 60 ql/Ha (valore di produzione minimo delle coltivazioni in purezza ed in condizioni di "asciutto" ragguagliate alla composizione del miscuglio) e circa 80 ql/Ha per la coltivazione in irriguo.

Le produzioni dei prati polifiti sono state ampiamente ridotte rispetto ai quantitativi pubblicati nelle note illustrative della casa produttrice del miscuglio in quanto è prevedibile un naturale periodo di apprendimento, da parte dell'allevatore, nell'uso razionale della gestione dei prati.

Funzioni e obiettivi dell'attività di pascolamento

Il pascolamento del bestiame ovino all'interno del parco agrivoltaico consente di valorizzare le potenzialità agricole del parco agrivoltaico raggiungendo i seguenti obiettivi:

- ricostituzione del prato poliennale tramite l'attività di brucatura ed il rilascio delle sementi ingerite;
- apporto naturale di sostanza organica tramite le deiezioni degli animali;

- contenimento della massa vegetale attraverso la brucatura delle pecore con conseguente diminuzione delle probabilità di incendio;

APICOLTURA E MACCHIA MEDITERRANEA

Al fine di ottimizzare le operazioni di valorizzazione ambientale dell'area (conservazione, protezione e monitoraggio dell'ambiente e aumento della biodiversità) verrà avviata dalla Società un'attività di apicoltura, per la quale si rimanda al Capitolo dell'Apicoltura riportato nella Relazione Agronomica.

La presenza dell'impianto agrivoltaico sulla superficie attualmente ricoperta dalla macchia mediterranea consentirà, invece, di poter effettuare delle irrigazioni di soccorso che avranno svariate funzioni:

- consentire una crescita più costante durante tutto l'anno grazie agli apporti irrigui effettuati nei mesi estivi;
- prevenire i pericoli d'incendio, grazie alla all'irrigazione che limita e riduce fino quasi ad annullare la capacità d'innescio della massa vegetale presente, nel caso di incendi nelle zone circostanti;
- favorire l'aumento della biodiversità vegetale aumentando il numero di fioriture a favore delle api presenti nel sito.

PIANO DI CONTROLLO E MONITORAGGIO DELLE ATTIVITA' AGRICOLE

Come previsto dall'Accordo tra la Società Lightsource Renewable Energy Italy SPV 12 e il Sig. Tedde con il supporto di un Dottore Agronomo verificherà, con propria organizzazione di tempi e modalità e cadenza almeno annuale, le attività di cui al presente piano per documentare il raggiungimento degli obiettivi e degli adempimenti posti a carico dell'allevatore come di seguito previsti e se del caso proporre gli opportuni correttivi mediante specifiche consulenze di tipo agro zootecnico

➤ Obiettivi minimi

1. il raggiungimento alla fine del triennio di un allevamento di 500 capi in produzione per gli ovini, pecore di razza sarda;
2. l'aumento della prolificità per pecora partorita con incremento da 1,1 agnelli a 1,2 agnelli;
3. la produzione di latte pro capite in linea o superiore agli standard previsti per tale razza di ovino (150/200 litri latte pro – capite)
4. il rispetto dei contratti nazionali di lavoro per il personale dipendente e delle normative applicabili in materia di sicurezza, igiene, ecc.;

Adempimenti a carico dell'allevatore

1. La gestione delle attività, agricole e zootecniche, come disciplinate dal presente piano esecutivo, ivi comprese a titolo indicativo e non esaustivo
 - i. la semina, coltivazione, concimazione, irrigazione dove prevista e il taglio del prato polifita poliennale su tutti i terreni messi a disposizione dalla Società;
 - ii. il pascolamento del gregge in forma idonea e compatibile con la gestione del prato polifita poliennale su tutti i terreni messi a disposizione dalla Società ed ogni ulteriore attività necessaria inerente la gestione e lo sfruttamento del gregge stesso (mungitura, tosatura, verifiche veterinarie, vendita, ...)
 - iii. la manutenzione periodica della fascia perimetrale arborea e arbustiva;
 - iv. la manutenzione delle dotazioni aziendali
2. il rispetto delle prescrizioni veterinarie e dei farmaci;
3. il divieto di usare farmaci senza prescrizione veterinaria e/o non ammessi dall'organismo di certificazione biologica;
4. il divieto di acquistare ed usare alimenti provenienti da aziende non biologiche, salvo specifiche autorizzazioni;
5. il divieto di acquistare ed usare concimi chimici;
6. la messa a disposizione della società del fascicolo aziendale;
7. la redazione del piano aziendale

8. la messa a disposizione della società dei registri contabili e delle fatture di acquisto e vendita dei prodotti
9. la messa a disposizione della società trimestralmente del registro di stalla per la verifica della consistenza del gregge (nascite, morti, vendite, autoconsumo, malattie ecc);
10. la messa a disposizione della società trimestralmente del quaderno di campagna;
11. la messa a disposizione della società mensilmente dei dati di produzione di latte ottenuta dall'allevamento;
12. altre prescrizioni richieste dalla Società Lightsource Renewable Energy Italy SPV 12.
Nell'ambito dell'accordo vincolante;

CONCLUSIONI

Lo scrivente ha ricevuto incarico dalla Società Lightsource Renewable Energy Italy SPV 12 S.r.l. con domicilio in Via Giacomo Leopardi n° 7 – C.A.P. 20123 Milano, di redigere un piano esecutivo delle attività zootecniche da condursi all'interno del sito interessato dalla realizzazione di un impianto di produzione di energia da fonte solare fotovoltaica (di tipo agrivoltaico) con annesso impianto di accumulo, sito nel Comune di Olmedo Sassari (SS) nelle località Brunestica – Nurra.

Per rispondere compiutamente a quanto richiesto è stato redatto il presente studio finalizzato:

- alla descrizione dello stato dei luoghi, all'attività aziendale in corso ovvero alle attività agricole e zootecniche attualmente praticate;
- alla verifica della continuità/miglioramento aziendale a seguito della realizzazione dell'impianto agrivoltaico;

e conseguentemente a quanto sopra indicato si è proceduto:

- all'identificazione delle attività agro-zootecniche idonee ad essere praticate nelle aree interessate dall'impianto fotovoltaico e degli accorgimenti gestionali da adottare per le coltivazioni agricole, nelle stesse aree;

- alla definizione: (i) del piano colturale da attuarsi durante tutto il periodo di esercizio dell'Impianto Agrivoltaico in argomento e (ii) determinazione della redditività attesa a seguito di attuazione del sopracitato Piano Colturale;
- alla predisposizione di un protocollo di controllo e monitoraggio delle attività agro-zootecniche.

Pertanto,

- 1) **acquisite** le necessarie informazioni e documentazioni relative alle attività agricole preesistenti in zona e specificamente sulle aree interessate dalla realizzazione dell'Impianto Agrivoltaico in esame mediante specifici sopralluoghi ed acquisizione e analisi dei relativi fascicoli aziendali;
- 2) **calcolate** le U.F.L. prodotte nei terreni **prima** della realizzazione dell'Impianto Agrivoltaico di cui trattasi, come evidenziato nella tabella sotto riportata;
- 3) **Produzione aziendale**

Calcolo della produzione delle unità foraggere latte per ettaro coltivato				
Località Brunestica - coltivazione in asciutto - fascicolo aziendale 2023				
COLTURA	Q.li/Ha	U.F.L./Q.le	n° ettari	Totale
Orzo pascolato	60	40	34,2	82.080
Orzo (granella)	10	100	34,2	34.200
Trifoglio pascolato	60	25	18,5	27.750
Erbaio Orzo - leguminose	60	17	15,7	16.014
Erbaio poliennale graminacee - leguminose (prato in asciutto)	60	40	2	4.800
Totale Ettari			70,4	
Totale U.F.L.				164.844

- 4) **calcolate** sui terreni medesimi le UFL **dopo** la realizzazione dell'Impianto Agrivoltaico come riportato nella tabella che segue

Calcolo della produzione delle unità foraggere latte per ettaro coltivato - post intervento				
Località Brunestica - coltivazione in asciutto - fascicolo aziendale 2023				
COLTURA	Q.li/Ha	U.F.L./Q. e	n° ettari	Totale
Prato poliennale graminacee - leguminose (prato in irriguo)	80	45	88	316.800
Totale U.F.L.				316.800

- 5) **considerate**, per i terreni stessi, le produzioni standard **prima** della realizzazione dell'impianto agrivoltaico con l'utilizzo della metodologia RICA, come da tabella riportata

Coltura effettuata	Etari/n capi	PS RICA Sardegna	Totale
Grzo pascolato	34,2		
Grzo (granella)	34,2		
Trifoglio pascolato	18,5		
Erbeo Grzo - leguminose	15,7		
Prato poliennale graminacee - leguminose (prato in asciutto)	2		
Pascoli con macchia mediterranea			
Pecore da latte	400,00	316,00	126.400,00
Ariedi - agnelli	100,00	164,00	16.400,00
Totale Produzioni standard			142.800,00

- 6) **Considerate** per gli stessi Terreni le produzioni standard **dopo** la realizzazione dell'impianto agrivoltaico con l'utilizzo della metodologia RICA, come da tabella sotto riportata

Coltura effettuata	Etari/n capi	PS RICA Sardegna	Totale
Prato poliennale graminacee - leguminose (prato in asciutto)	88		
Pascoli con macchia mediterranea			
Pecore da latte	500,00	316,00	158.000,00
Ariedi - agnelli	125,00	164,00	20.500,00
Totale Produzioni standard			178.500,00

- 7) **verificata** la sostenibilità in termini di fabbisogno alimentare del gregge di pecore di razza sarda, che utilizzeranno i pascoli polifiti poliennali dopo la realizzazione dell'impianto agrivoltaico;
- 8) **valutata** la dinamica di accrescimento del gregge di pecora sarda nel triennio successivo alla realizzazione dell'impianto;
- 9) **accertata** la possibile utilizzazione di miscugli di graminacee e leguminose nella semina dei prati polifiti poliennali;
- 10) **individuati** i miscugli di sementi più idonei per i terreni oggetto del presente studio;
- 11) **descritto** il processo produttivo per la coltivazione del prato polifita poliennale;
- 12) **individuati** gli obiettivi minimi e gli adempimenti presenti nell'accordo che intercorrerà tra l'allevatore e la società Lightsource Renewable Energy Italy SPV 12 S.r.l., oggetto di continuo monitoraggio e controllo;

è possibile affermare che **la realizzazione dell’Impianto Agrivoltaico in esame**, con annesso impianto di accumulo, sito nel Comune di Olmedo Sassari (SS) nelle località Brunestica – Nurra con il contributo economico e tecnico fornito dalla Società proponente, non solo **NON determinerà, sui terreni interessati dalla realizzazione dell’opera**, alcuna interruzione o l’impoverimento dell’attività aziendale attuale, **ma anzi**, come sopra documentato, **comporterà effetti positivi sia in termini qualitativi che quantitativi che economici, a totale beneficio dei proprietari del terreni**

Infine, appare corretto evidenziare che, la realizzazione dell’Impianto Agrivoltaico in argomento prevede anche

- (i) la presenza di una significativa attività di apicoltura (economicamente promossa e sostenuta dalla Società Proponente sia in termini di investimento che di gestione),

la realizzazione di una perimetrazione esterna con specie arboree e arbustive, anche di tipo mellifero, che unitamente alla schermatura visiva, consentirà di aumentare la biodiversità presente nella zona favorendone la diffusione, il rifugio e garantendo nuove fonti di alimentazione alle diverse specie animali

Cagliari, 6 settembre 2023

In fede

Dottore Agronomo Roberto Accossu

Si allegano:

- APPENDICE DATI CLIMATICI
- FASCICOLO AZIENDALE TEDDE ANGELO’
- FASCICOLO AZIENDALE SOCIETA AGRICOLA EREDI TEDDE MARCELLO S.S.
- FASCICOLO AZIENDALE SINI GIOVANNI
- SCHEDE DI VALIDAZIONE ISONI CATERINA

Appendice dati Climatici

NOTIZIE DI CARATTERE GENERALE SUL CLIMA

NOTIZIE DI CARATTERE GENERALE SUL CLIMA E TEMPERATURA

Per evidenziare le variazioni delle temperature succedutesi negli ultimi anni sono stati utilizzati i dati di due serie storiche inerenti le temperature riscontrate nei comuni di Sassari e Olmedo.

Sassari

Verranno distinti due diversi periodi:

- il primo che valuta 69 anni di osservazione di dati termometrici (1924 – 1992);
- il secondo che comprende 18 anni di osservazione di dati termometrici (1993 -2011);

L'andamento annuo della temperatura non presenta caratteristiche particolari rispetto alle altre zone del nord Sardegna.

Sono stati rilevati i seguenti valori medi, presso la stazione termometrica di Sassari

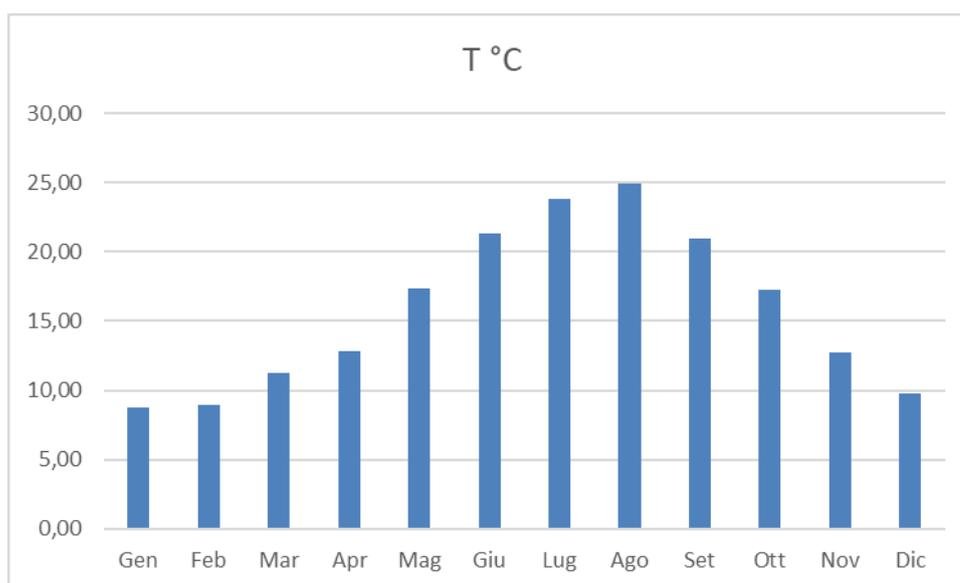
Aggregata, riferiti a 69 anni di osservazione (1924-1992)

Gennaio	8,9 °C	Luglio	24,1 °C
Febbraio	9,4 °C	Agosto	24,4 °C
Marzo	11,2 °C	Settembre	21,9 °C
Aprile	13,9 °C	Ottobre	17,6 °C
Maggio	17,2 °C	Novembre	13,3 °C
Giugno	21,4 °C	Dicembre	10,1 °C

Questi dati sono comparabili a quelli presenti nel testo “Estratto da Webbia 23 Fitoclimatologia della Sardegna”.

La media annua è di 16,2 °C, la media delle temperature massime (nei mesi di giugno –luglio – agosto – settembre) è di 22,95 C°, la media delle minime (dicembre – gennaio –febbraio – marzo) è di 10,40 C°, sono frequenti durante l'anno gli abbassamenti delle temperature notturne sotto i a 0 °C, specialmente nei mesi di dicembre – gennaio e febbraio e non sono

rare le nevicate.



L'andamento delle temperature è ben evidenziato nel grafico sopra riportato.

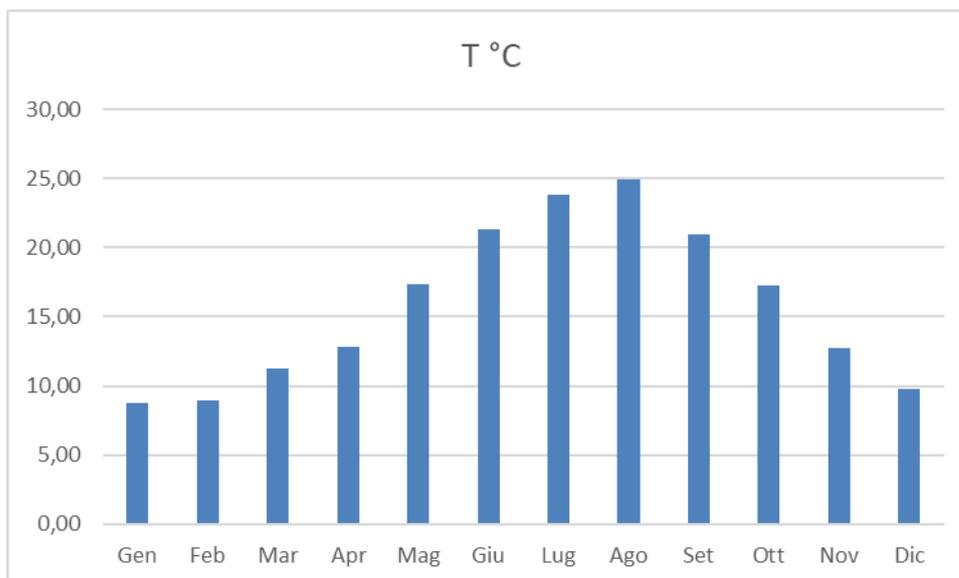
Anni 1993 – 2011

Sono stati rilevati i seguenti valori medi, presso la stazione termometrica di Sassari Aggregata, riferiti a 13 anni di osservazione.

Più precisamente il periodo compreso tra il 1993 ed il 2003 (11 anni) e gli anni 2010 e 2011.

Gennaio	8,77 °C	Luglio	23,85 °C
Febbraio	8,93 °C	Agosto	24,92 °C
Marzo	11,28 °C	Settembre	20,95 °C
Aprile	12,82 °C	Ottobre	17,30 °C
Maggio	17,34 °C	Novembre	12,71 °C
Giugno	21,32 °C	Dicembre	9,75 °C

La media annua è di 15,83 °C, la media delle temperature massime (nei mesi di giugno – luglio – agosto – settembre) è di 22,76 °C, la media delle minime (dicembre – gennaio – febbraio – marzo) è di 10,04 °C, sono frequenti durante l'anno gli abbassamenti delle temperature notturne sotto i a 0 °C, specialmente nei mesi di dicembre – gennaio e febbraio e non sono rare le nevicate.



L'andamento delle temperature è ben evidenziato nel grafico sopra riportato che evidenzia in andamento simile della temperatura nei due periodi considerati.

Come si evince nel periodo considerato le temperature medie nei mesi estivi ed invernali sono rimaste sostanzialmente stabili, anche se possibile notare una leggera diminuzione della temperatura media annua e della temperatura media invernale.

PRECIPITAZIONI

Sono state individuate due serie storiche al fine di evidenziare le variazioni delle precipitazioni tra il primo periodo considerato (1922 – 1992) ed il successivo ventennio.

Pertanto, verranno distinti due diversi periodi:

- il primo che valuta 71 anni di osservazione di dati pluviometrici (1922 – 1992);
- il secondo che comprende 17 anni di osservazione di dati termometrici nel periodo compreso tra il 1993 ed il 2010;

Sono stati rilevati i seguenti valori medi, presso la stazione pluviometrica di Sassari Aggregata, riferiti a 71 anni di osservazione (1922-1992).

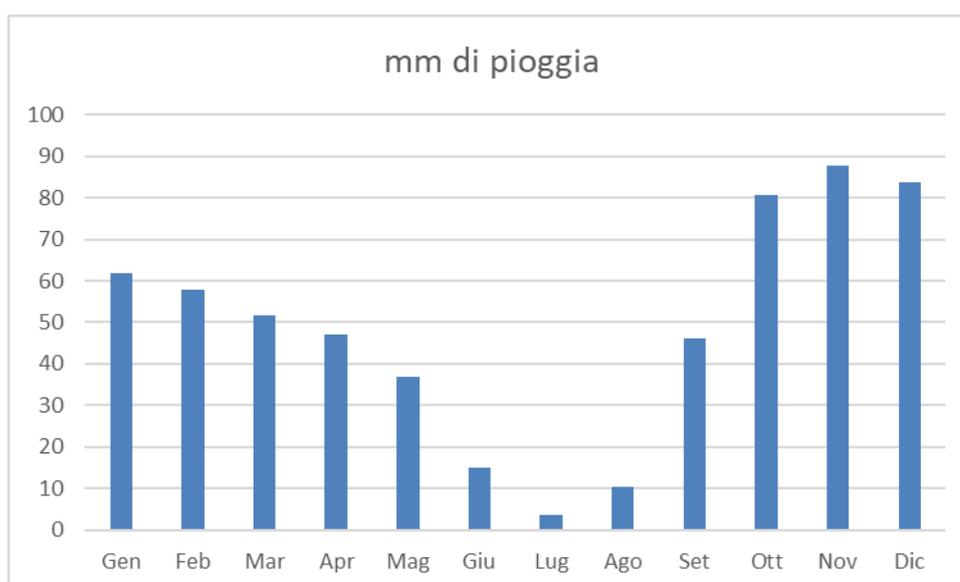
Periodo anni 1922 – 1992

Presso la stazione pluviometrica di Sassari sono stati rilevati i seguenti valori medi riferiti a 71 anni di osservazione (1922-1992):

Gennaio	mm. 62,0	Luglio	mm. 3,6
Febbraio	mm. 57,9	Agosto	mm. 10,5
Marzo	mm. 51,7	Settembre	mm. 46,2
Aprile	mm. 47,2	Ottobre	mm. 80,8
Maggio	mm. 36,8	Novembre	mm. 87,8
Giugno	mm. 15,0	Dicembre	mm. 83,7

Con una piovosità totale di media 583,2 mm. Anni.

L'andamento delle precipitazioni è meglio evidenziato dal seguente grafico.



L'esame degli scarti pluviometrici mensili fa registrare grosse variazioni, specialmente nei mesi di novembre, dicembre e gennaio in cui i cumulati di pioggia possono raddoppiare o raggiungere valori anche più elevati nei valori massimi mentre nei valori minimi talvolta vi è una carenza totale di precipitazioni.

Le piogge sono distribuite in modo molto irregolare: nei primi mesi dell'anno sono abbondanti, con una progressiva diminuzione in primavera fino a diventare quasi del tutto assenti nel periodo estivo.

Si ha una ripresa delle precipitazioni nei mesi autunnali ed all'inizio dell'inverno, periodo in

cui è concentrata la maggior parte degli eventi piovosi, sia come intensità sia come frequenza.

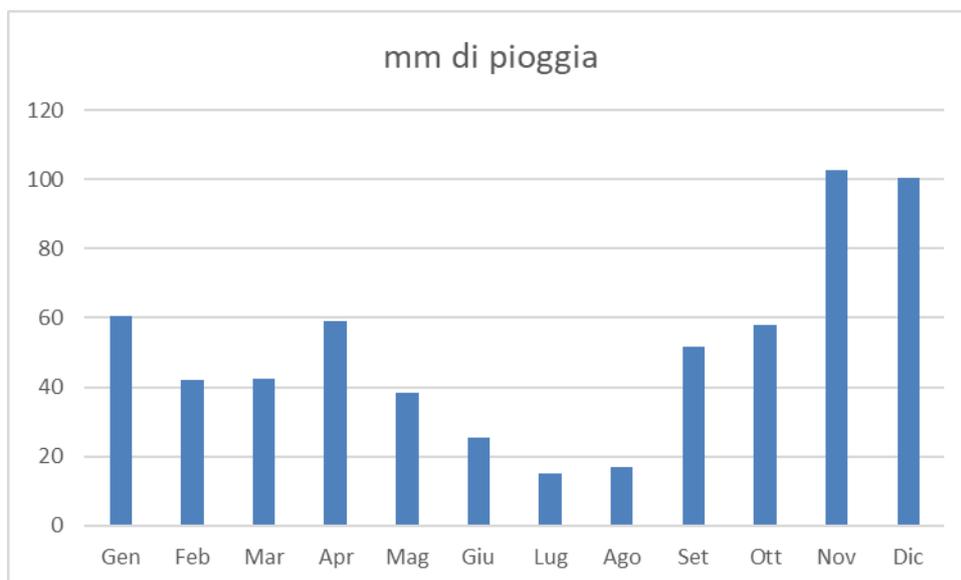
Periodo anni 1993 – 2010

Presso la stazione pluviometrica di Sassari sono stati rilevati i seguenti valori medi riferiti a 18 anni di osservazione (1993 – 2010):

Gennaio	mm. 56,08	Luglio	mm. 6,30
Febbraio	mm. 43,37	Agosto	mm. 15,12
Marzo	mm. 42,11	Settembre	mm. 54,41
Aprile	mm. 51,93	Ottobre	mm. 72,76
Maggio	mm. 48,71	Novembre	mm. 107,81
Giugno	mm. 27,72	Dicembre	mm. 93,50

Con una piovosità totale di media 619,82 mm. Anni.

L'andamento delle precipitazioni è meglio evidenziato dal seguente grafico



Come si evince chiaramente osservando il grafico vi è un andamento totalmente diverso delle precipitazioni rispetto alla serie storica 1922-1992 pur essendo praticamente rimasta invariata la quantità di pioggia caduta.

Infatti, rispetto alla prima serie storica (1922-1992) non vi è più una graduale diminuzione delle piogge, tipiche del clima mediterraneo, ma vi è un'alternanza delle precipitazioni nei mesi invernali – primaverili.

Inoltre, si riscontrano dei cumulati di pioggia maggiori nei mesi estivi.

Le maggiori precipitazioni nei mesi estivi sono il frutto di precipitazioni molto elevate verificatesi nel mese di agosto nell'anno 2002 (110 mm) nel mese di luglio nell'anno 2002 (61 mm).

Complessivamente si assiste ad una minore quantità di pioggia caduta nel primo semestre dell'anno.

Per contro, si assiste ad una concentrazione delle piogge nei mesi di novembre e dicembre che si confermano i più piovosi dell'anno anche nel secondo periodo considerato.

Olmedo

Anche per Olmedo verranno distinti due diversi periodi:

- il primo che valuta 69 anni di osservazione di dati termometrici (1924 – 1992);
- il secondo che comprende 18 anni di osservazione di dati termometrici (2001 -2011);

Si evidenzia che per il Comune di Olmedo non sono state reperite le osservazioni dei dati termometrici relative alla serie storica 1924- 1992, per cui si farà riferimento alla serie storica precedentemente riportata per Sassari aggregata.

Viceversa, sono stati rilevati i seguenti valori medi, presso la stazione termometrica di Olmedo, riferiti a 11 anni di osservazione.

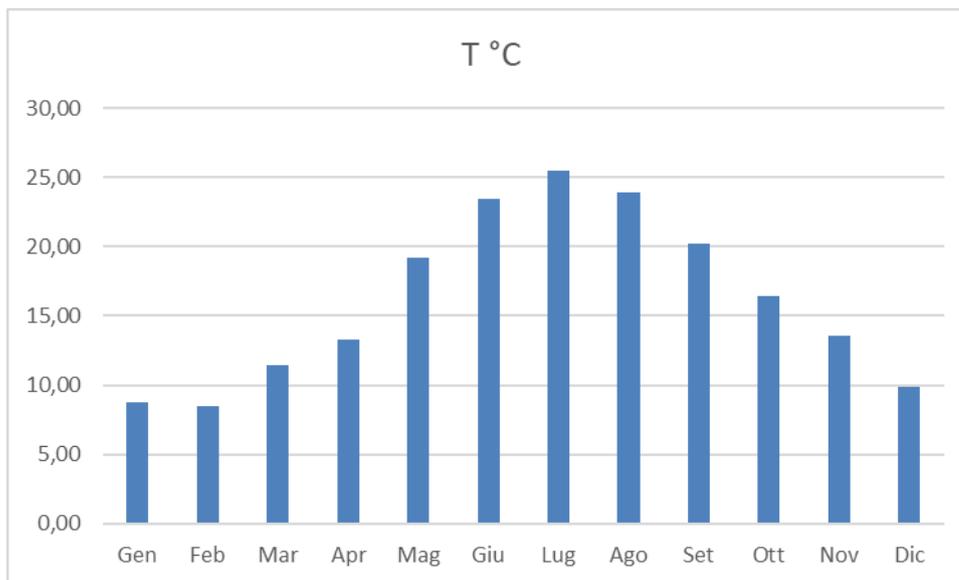
Più precisamente il periodo compreso tra il 2001 ed il 2011 (11 anni).

Gennaio	8,73 °C	Luglio	25,46 °C
Febbraio	8,48 °C	Agosto	23,94 °C
Marzo	11,41 °C	Settembre	20,23 °C
Aprile	13,29 °C	Ottobre	16,39 °C
Maggio	19,21 °C	Novembre	13,53 °C
Giugno	23,48 °C	Dicembre	9,86 °C

La media annua è di 16,25 °C, la media delle temperature massime (nei mesi di giugno – luglio – agosto – settembre) è di 25,53 C°, la media delle minime (dicembre – gennaio –

febbraio – marzo) è di 9,62 C°, sono frequenti durante l'anno gli abbassamenti delle temperature notturne sotto i 0 °C, specialmente nei mesi di dicembre – gennaio e febbraio e non sono rare le nevicate.

L'andamento delle temperature nel periodo compreso tra il 2001 ed il 2011 (11 anni) è meglio evidenziato nel grafico sotto riportato che evidenzia un andamento simile alle temperature registrate del periodo compreso tra il 1924 -1992 individuato nella stazione di Sassari aggregata.



PRECIPITAZIONI

Sono state individuate due serie storiche al fine di evidenziare le variazioni delle precipitazioni tra il primo periodo considerato (1922 – 1992) ed il successivo ventennio.

Verranno distinti due diversi periodi:

- il primo che valuta 71 anni di osservazione di dati pluviometrici (1922 – 1992);
- il secondo che comprende 19 anni di osservazione di dati termometrici nel periodo compreso tra il 1993 ed il 2011;

Sono stati rilevati i seguenti valori medi, presso la stazione pluviometrica di Olmedo, riferiti a 71 anni di osservazione (1922-1992).

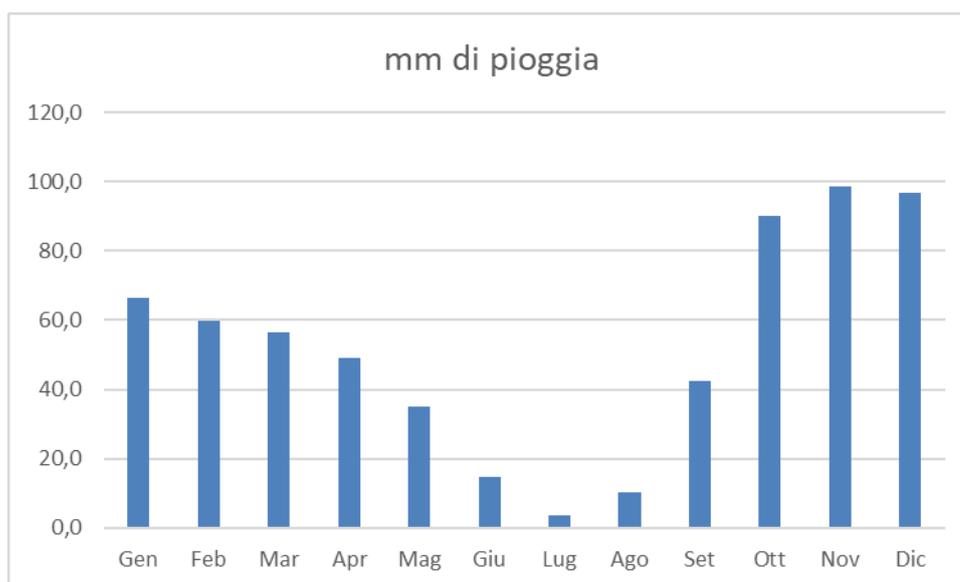
Periodo anni 1922 – 1992

Presso la stazione pluviometrica di Olmedo sono stati rilevati i seguenti valori medi riferiti a 71 anni di osservazione (1922-1992):

Gennaio	mm. 66,3	Luglio	mm. 3,5
Febbraio	mm. 59,7	Agosto	mm. 10,4
Marzo	mm. 56,3	Settembre	mm. 42,3
Aprile	mm. 49,0	Ottobre	mm. 90,0
Maggio	mm. 34,9	Novembre	mm. 98,6
Giugno	mm. 14,5	Dicembre	mm. 96,9

Con una piovosità totale di media 622,1 mm. Annuì.

L'andamento delle precipitazioni è meglio evidenziato dal seguente grafico.



L'esame degli scarti pluviometrici mensili fa registrare grosse variazioni, specialmente nei mesi di novembre, dicembre e gennaio in cui i cumulati di pioggia possono raddoppiare o raggiungere valori anche più elevati nei valori massimi mentre nei valori minimi talvolta vi è una carenza totale di precipitazioni.

Le piogge sono distribuite in modo molto irregolare: nei primi mesi dell'anno sono abbondanti, con una progressiva diminuzione in primavera fino a diventare quasi del tutto assenti nel periodo estivo.

Si ha una ripresa delle precipitazioni nei mesi autunnali ed all'inizio dell'inverno, periodo in cui è concentrata la maggior parte degli eventi piovosi, sia come intensità sia come frequenza.

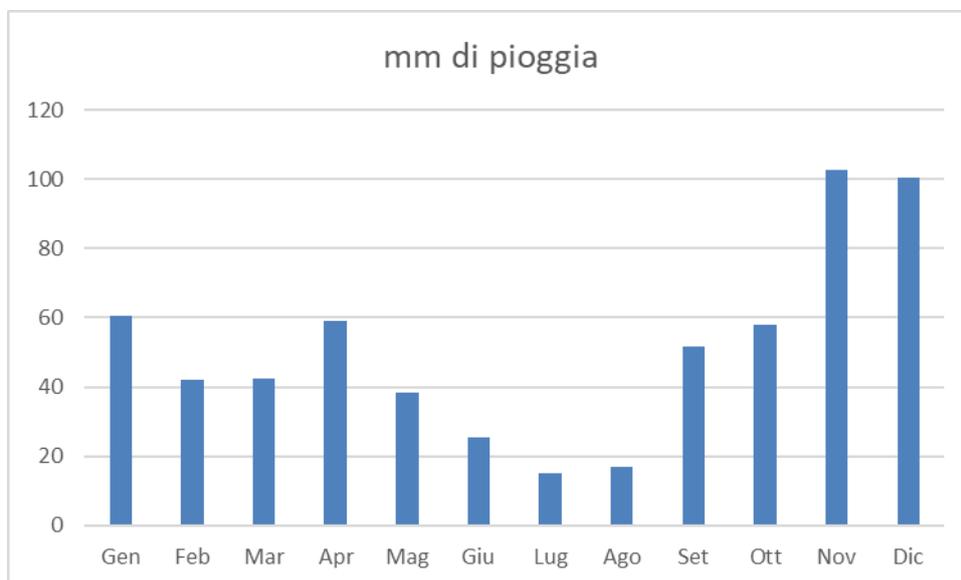
Periodo anni 1993 – 2011

Presso la stazione pluviometrica di Olmedo sono stati rilevati i seguenti valori medi riferiti a 19 anni di osservazione (1993 – 2011):

Gennaio	mm. 52,39	Luglio	mm. 4,96
Febbraio	mm. 38,06	Agosto	mm. 11,56
Marzo	mm. 42,95	Settembre	mm. 50,31
Aprile	mm. 49,51	Ottobre	mm. 68,63
Maggio	mm. 38,95	Novembre	mm. 110,37
Giugno	mm. 18,51	Dicembre	mm. 84,57

Con una piovosità totale di media 570,77 mm. Annuì.

L'andamento delle precipitazioni è meglio evidenziato dal seguente grafico



Come si evince chiaramente dal confronto tra i due grafici vi è un andamento totalmente diverso delle precipitazioni nelle due serie storiche sia in termini assoluti, quantità di pioggia caduta sia nella distribuzione mensile.

Infatti, rispetto alla prima serie storica (1922-1992) non vi è più una graduale diminuzione delle piogge, tipiche del clima mediterraneo, ma vi è un'alternanza mensile dei valori delle precipitazioni nei mesi invernali – primaverili.

Nei mesi estivi persiste la carenza di pioggia e nei mesi autunnali vi è una diminuzione dei cumulati di pioggia.

Anche i mesi di novembre e dicembre, pur confermandosi i mesi più piovosi dell'anno, dimostrano un diverso andamento delle precipitazioni, con un cumulo di pioggia, nel mese di novembre, superiore al 25% rispetto alla serie storica precedente, mentre a dicembre le precipitazioni sono inferiori.

Complessivamente si assiste ad una minore quantità di pioggia caduta nel corso dell'anno pari a 52 mm di pioggia.

UMIDITA'

I dati Webbia 23 indicano che i valori che si verificano mediamente nell'arco dell'anno sono comparabili per tutte le zone interne della Sardegna, con una media di circa il 75% annuo

L'umidità relativa è piuttosto elevata, ma nella zona in esame non risulta comunque molto dannosa perché l'azione del vento ne impedisce la stagnazione per lunghi periodi.

VENTO

Si tratta del fattore climatico che in Sardegna provoca i maggiori danni in agricoltura, con effetti talvolta distruttivi soprattutto quando interessa zone non adeguatamente protette da fasce frangivento principali.

In genere prevalgono i venti del IV° quadrante (maestrale), sia durante l'inverno sia durante la primavera, con frequenza che varia mediamente dai 250-300 giorni l'anno.

INQUADRAMENTO FITOCLIMATICO

L'Estratto Webbia 23 pubblicato da P.V. Arrigoni nel 1968 classifica la Sardegna su scala regionale nel seguente modo:

“ Il clima della Sardegna si può definire temperato – caldo, con una stagione caldo arida ed

una stagione piovosa più o meno fredda.

L'inverno infatti è mite nelle zone litoranee ed in quelle interne di modeste altitudini, freddo piovoso in quello di montagna.

L'estate invece è ovunque calda (media del mese più caldo quasi sempre superiore a 23 C°) ed arida (precipitazioni estive sempre basse nella media, nulle o quasi nei singoli anni)".

L'inquadramento fitoclimatico è comunque meglio evidenziato nelle tabelle sopraindicate nei fattori climatici principali.

ALLEGATO 1
FASCICOLO AZIENDALE TEDDE ANGELO'

AGEA - FASCICOLO AZIENDALE
ATTO DI ISCRIZIONE / ATTO DI AGGIORNAMENTO
VALIDAZIONE DATI



90377824181

(D.M. 12 gennaio 2015 "Semplificazione")

Protocollo : AGEA.CAA1270.2019.0000466

Mandato :	CAA LIBERI PROF.- SASSARI - 001
Data sottoscrizione del mandato :	14/01/2003

DATI ANAGRAFICI E AZIENDALI

CUAA :	TDDNGL73B13G203F		
Partita IVA :	01574220909	Attività (codici ATECO):	01-45-00 ALLEVAMENTO DI OVINI E CAPRINI
Denominazione :	TEDDE ANGELO		
Forma giuridica:	DITTA INDIVIDUALE		
Titolare o Rappresentante legale:	TDDNGL73B13G203F - TEDDE ANGELO		
Data di nascita :	13/02/1973	Comune di nascita :	OZIERI
		Prov :	SS

RECAPITO (efficace per tutti i procedimenti amministrativi con l'AGEA):

Indirizzo :	VIA VENTICINQUE LUGLIO 9 INT 2 07040 OLMEDO (SS)		
PEC:	angelotedde73@pec.it		
Mail:		Telefono:	079902229

Numero Registro (RI) :		Data iscrizione registro:	18/12/1996
Sezione (ordinaria e speciale) e qualifica:			
Numero REA	SS 119102		
Attività agricola (codice e descrizione):	01-45-00 ALLEVAMENTO DI OVINI E CAPRINI		
Data inizio	02/12/2009		
Matricola INPS :		Data iscrizione INPS:	01/01/2017

RIEPILOGO DELLA COMPOSIZIONE DEL PATRIMONIO AZIENDALE (art. 3, comma 2 DM 12 gennaio 2015, n. 162)

COMPOSIZIONE TERRITORIALE

Elenco delle particelle catastali

COMUNE	SEZ	FOG	PART	SUB	Forma di conduzione e n. protocollo	Proprietario	Cond. Parz.	Data Iniz. Cond.	Data Fine Cond.	Sup. catastale (Ha,Aa,Ca)	Sup. grafica (Ha,Aa,Ca)	Sup. condotta (Ha,Aa,Ca)
1) SASSARI	B	111	00098		COMODATO AGEA.CAA1270.2014.0000092		SI	01/01/2005	31/12/2035	00,04,98	00,04,98	00,04,98
2) OLMEDO		8	00005		AFFITTO AGEA.CAA1270.2018.0000736	PULEDDA PIETRO LUIGI	SI	01/01/2018	31/12/2023	44,80,41	44,46,72	44,46,72
3) OLMEDO		8	00008		AFFITTO AGEA.CAA1270.2018.0000736	PULEDDA PIETRO LUIGI	SI	01/01/2018	31/12/2023	08,01,60	08,04,06	08,04,06
4) SASSARI	B	111	00012		PROPRIETA'	TEDDE ANGELO	SI	11/11/2017		05,39,65	05,38,05	05,38,05
5) SASSARI	B	111	00108		COMODATO AGEA.CAA1270.2014.0000092		SI	01/01/2005	31/12/2035	00,09,40	00,09,47	00,09,47
6) SASSARI	B	111	00123		PROPRIETA'	TEDDE ANGELO	SI	11/11/2017		28,97,38	28,82,47	28,51,02
7) SASSARI	B	111	00124		PROPRIETA'	TEDDE ANGELO	SI	11/11/2017		14,28,90	14,21,32	14,20,55
8) SASSARI	B	113	00004		PROPRIETA'	TEDDE ANGELO	SI	23/01/2008		04,15,20	04,12,73	04,12,73
9) SASSARI	B	113	00006		PROPRIETA'	TEDDE ANGELO	SI	18/04/2008		03,30,93	03,28,42	03,28,42
10) SASSARI	B	113	00007		PROPRIETA'	TEDDE ANGELO	SI	02/07/2007		00,44,06	00,43,88	00,43,88
11) SASSARI	B	113	00009		PROPRIETA'	TEDDE ANGELO	SI	02/07/2007		10,85,11	10,85,33	10,85,33
12) SASSARI	B	113	00057		PROPRIETA'	TEDDE ANGELO	SI	23/09/2010		39,51,84	39,11,65	39,11,65
13) SASSARI	B	113	00058		PROPRIETA'	TEDDE ANGELO	NO	11/11/2016		32,28,49	31,93,59	31,93,59
14) SASSARI	B	113	00059		PROPRIETA'	TEDDE ANGELO	NO	11/11/2016		06,56,49	06,52,68	06,52,68

SEGNALAZIONI SUI TERRENI
VINCOLI AMMINISTRATIVI E AGRONOMICI CUI E' SOTTOPOSTA LA SUPERFICIE

Comune	Sez.	Fog.	Part.	Sub.	Vincolo su uso del suolo (occupazione, destinazione e varietà)	SIC ZPS ZVN	Zonizzazione PSR, specifiche regionali (aree A-B-C-D)	Zone Svantaggiate e Zone Montane	Tematismi Regionali	Colt. Biol.	Produzione integrata	Terreno percorso da incendi	Terreno confisc.	Data Inizio Vincolo	Data Fine Vincolo	Origine (atto amministrativo o normativo)
SASSARI	B	111	00098			ZVN: NO	C	ASSENZA								
OLMEDO		8	00005			ZVN: NO	C	PRESENZA								
OLMEDO		8	00008			ZVN: NO	C	PRESENZA								

Comune	Sez.	Fog.	Part.	Sub.	Vincolo su uso del suolo (occupazione, destinazione e varietà)	SIC ZPS ZVN	Zonizzazione PSR, specifiche regionali (aree A-B-C-D)	Zone Svantaggiate e Zone Montane	Tematismi Regionali	Colt. Biol.	Produzione integrata	Terreno percorso da incendi	Terreno confisc.	Data Inizio Vincolo	Data Fine Vincolo	Origine (atto amministrativo o normativo)
SASSARI	B	111	00012			ZVN: NO	C	ASSENZA								
SASSARI	B	111	00108			ZVN: NO	C	ASSENZA								
SASSARI	B	111	00123			ZVN: NO	C	ASSENZA								
SASSARI	B	111	00124			ZVN: NO	C	ASSENZA								
SASSARI	B	113	00004			ZVN: NO	C	ASSENZA								
SASSARI	B	113	00006			ZVN: NO	C	ASSENZA								
SASSARI	B	113	00007			ZVN: NO	C	ASSENZA								
SASSARI	B	113	00009			ZVN: NO	C	ASSENZA								
SASSARI	B	113	00057			ZVN: NO	C	ASSENZA								
SASSARI	B	113	00058			ZVN: NO	C	ASSENZA								
SASSARI	B	113	00059			ZVN: NO	C	ASSENZA								

COMPOSIZIONE ZOOTECNICA

Codice allevamento	Indirizzo	Specie allevata	Modalita' allevamento	Tipo di produzione	Auto. latte	Tipo di allevamento	Data Inizio	Data Fine	Proprietario Detentore	Data Agg. BDN	Numero capi per tipologia, età	Alle. bio.
1)	064SS408	LOC.BRUNESTICA SASSARI	OVINI	ESTENSIVO	LATTE	NO	OVINI E CAPRINI	01/01/1996	PROPRIETARIO	19/04/2019	N di capi medio: 755 N. Maschi adulti: 7 N. Femmine adulte: 748	

	Codice allevamento	Indirizzo	Specie allevata	Modalita' allevamento	Tipo di produzione	Auto. latte	Tipo di allevamento	Data Inizio	Data Fine	Proprietario Detentore	Data Agg. BDN	Numero capi per tipologia, età	Alle. bio.
2)	064SS408	LOC.BRUNESTICA SASSARI	CAVALLI		IPPICA	NO	EQUIDI	27/03/2008		PROPRIETARIO	19/04/2019		
3)	064SS408	LOC.BRUNESTICA SASSARI	OVINI	ESTENSIVO	LATTE	NO	OVINI E CAPRINI	01/01/1996		PROPRIETARIO			

Le informazioni riportate nella sezione "COMPONENTE ZOOTECNICA" sono quelle aggiornate alla data di stampa del presente atto, tali informazioni possono non coincidere con quelle di riferimento per la richiesta di aiuti.

FABBRICATI

COMUNE	Riferimenti catastali				Conduzione	Data inizio	Data fine	Sup. (mq)	Sup. Coperta (mq)	Sup. Scoperta (mq)	Vol. (mc)	N° Posti	Utilizzatori
	SEZ	FOG	PART	SUB									
1) OLMEDO		8	00005		AFFITTO	01/01/2018	31/12/2023	22					
2) OLMEDO		8	00005		AFFITTO	01/01/2018	31/12/2023	3038					
3) OLMEDO		8	00005		AFFITTO	01/01/2018	31/12/2023	43					
4) OLMEDO		8	00008		AFFITTO	01/01/2018	31/12/2023	459					
5) SASSARI	B	111	00012		PROPRIETA'	11/11/2017		55					
6) SASSARI	B	111	00012		PROPRIETA'	11/11/2017		507					
7) SASSARI	B	111	00012		PROPRIETA'	11/11/2017		183					
8) SASSARI	B	111	00098		COMODATO	01/01/2005	31/12/2035	498					
9) SASSARI	B	111	00123		PROPRIETA'	11/11/2017		8314					
10) SASSARI	B	111	00123		PROPRIETA'	11/11/2017		228					
11) SASSARI	B	111	00123		PROPRIETA'	11/11/2017		775					
12) SASSARI	B	111	00123		PROPRIETA'	11/11/2017		1747					
13) SASSARI	B	111	00124		PROPRIETA'	11/11/2017		44					
14) SASSARI	B	111	00124		PROPRIETA'	11/11/2017		403					
15) SASSARI	B	111	00124		PROPRIETA'	11/11/2017		667					

COMUNE	Riferimenti catastali				Conduzione	Data inizio	Data fine	Sup. (mq)	Sup. Coperta (mq)	Sup. Scoperta (mq)	Vol. (mc)	N° Posti	Utilizzatori
	SEZ	FOG	PART	SUB									
16) SASSARI	B	113	00007		PROPRIETA'	02/07/2007		364					
17) SASSARI	B	113	00009		PROPRIETA'	02/07/2007		619					
18) SASSARI	B	113	00057		PROPRIETA'	23/09/2010		2615					
19) SASSARI	B	113	00057		PROPRIETA'	23/09/2010		9854					

MEZZI DI PRODUZIONE

MANODOPERA

VINCOLI AZIENDALI

TITOLI ALL'AIUTO

I titoli definitivi vengono determinati entro il 1 aprile 2016, ai sensi dell'articolo 18 del Reg. (UE) n. 639/2014

LEGAMI ASSOCIATIVI

Organismo collettivo di adesione				
Codice Fiscale	Denominazione	Tipologia di Organismo di adesione	Attività dell'Organismo collettivo	Data di inizio validità
1) 92015030908	CONSORZIO DI DIFESA DELLE PROD.INT.DELLA PROVINCIA DI SASSARI	CONSORZIO		

ISCRIZIONE AD ALBI E REGISTRI

DOCUMENTI PRESENTI NEL FASCICOLO CARTACEO

Sezione dati	Tipologia documento	N. Protocollo	Data sottoscrizione	Data decorrenza	Data scadenza
1) IDENTITA' DEL TITOLARE	DOCUMENTO DI IDENTITA'	AGEA.CAA1270.2019.0000024		10/04/2018	13/02/2029
2) PARTITA IVA	COPIA TAGLIANDO ATTRIBUZIONE P.IVA	AGEA.CAA1270.2005.0001201		03/12/1992	
3) CODICE FISCALE	COPIA CERTIFICATO ATTRIBUZIONE C.F.	AGEA.CAA1270.2005.0001200		01/01/1988	
4) VINCOLO AGROAMBIENTALE INTERAGENTE CON LA PRODUTTIVITA' AZIENDALE NEL TRIENNIO	DICHIARAZIONE SOSTITUTIVA PER AZIENDA BIOLOGICA CHE HA ATTIVATO LA SPECIFICA MISURA ATTRAVERSO IL REG. 2078/92 O ATTRAVERSO IL REG. 1257/99	AGEA.AACO.2005.0033001		10/01/2005	
5) VINCOLO AGROAMBIENTALE INTERAGENTE CON LA PRODUTTIVITA' AZIENDALE NEL TRIENNIO	DICHIARAZIONE SOSTITUTIVA SULL'ADESIONE AL REG. 2078/92 O AL REG. 1257/99	AGEA.AACO.2005.0032999		10/01/2005	
6) EPIZOOZIA SUL PATRIMONIO ZOOTECNICO	CERTIFICATO RILASCIATO DALL'AUTORITA' COMPETENTE ATTESTANTE CAUSA, SPECIE E NUMERO DI CAPI INTERESSATI ALL'EVENTO CALAMITOSO	AGEA.AACO.2005.0032616		06/12/2004	
7) EPIZOOZIA SUL PATRIMONIO ZOOTECNICO	DICHIARAZIONE SOSTITUTIVA INDICANTE: DESCRIZIONE DELL'EVENTO, PERIODO E NESSO DI CAUSALITA' CON IL MINOR PAGAMENTO	AGEA.AACO.2005.0032615		06/12/2004	
8) IDENTITA' DEL TITOLARE	DOCUMENTO DI IDENTITA'	AGEA.CAA1270.2005.0001199		24/09/1991	11/10/2021
9) COMODATO	DICHIARAZIONE SOSTITUTIVA DI ATTO NOTORIO ATTESTANTE LA QUALITA' DEL COMODATARIO, GLI ESTREMI DEL FONDO E LE GENERALITA' DEL PROPRIETARIO COMODANTE	AGEA.CAA1270.2014.0000092		01/01/2005	31/12/2035
10) AFFITTO	DICHIARAZIONE SOSTITUTIVA ATTESTANTE IL RAPPORTO DI AFFITTO VERBALE E DICHIARAZIONE DI REGISTRAZIONE	AGEA.CAA1270.2018.0000736	02/01/2018	01/01/2018	31/12/2023

COORDINATE BANCARIE

Il produttore manifesta interesse all'eventuale utilizzo della anticipazione dei contributi PAC per la Domanda Unica della campagna corrente ovvero successiva di cui al protocollo di intesa MIPAAF - ABI - AGEA del 06/05/2016 e autorizza l'AGEA a rendere disponibili al CAA mandatario tutti i propri dati, anche in forma aggregata per agevolare l'interlocuzione con gli Istituti di credito convenzionati ai fini della concessione di anticipazioni finanziarie sulla PAC. Detta autorizzazione si intende resa anche per il connesso trattamento di dati personali, ai sensi dell'art. 7 del Regolamento (UE) 2016/679 (GDPR). Per il dettaglio dell'Informativa, di cui agli artt. 13 e 14 del GDPR) si rinvia a quanto riportato in calce alla presente scheda di validazione.

IBAN	Nazione	Istituto	Agenzia	Data Registrazione
1) IT53Y0306917234100000001798	ITALIA (AREA S.E.P.A.)	INTESA SANPAOLO SPA	SASSARI VIA LONDRA VIA LONDRA 19 SASSARI	06/07/2017
2) IT80P010051720000000029585	ITALIA (AREA S.E.P.A.)	BANCA NAZIONALE DEL LAVORO SPA	FILIALE DI SASSARI PIAZZA D'ITALIA, 35 SASSARI	07/10/2009

Il sottoscritto dichiara che:

. i codici IBAN riportati sono intestati all'azienda / produttore titolare del fascicolo aziendale,

. i codici IBAN indicati identificano il rapporto corrispondente con il proprio istituto di credito e saranno utilizzati per i pagamenti degli aiuti / premi da parte dell'Organismo pagatore AGEA.

Il sottoscritto dichiara altresì di essere a conoscenza che l'Organismo Pagatore AGEA riterrà correttamente eseguiti i pagamenti effettuati utilizzando i codici IBAN sopra riepilogati (direttiva 2007/64/CE del 13/11/2007, applicata in Italia con L. n. 88/2009 e con D.Lgs. n.11 del 27/01/2010).

Firma del produttore o del legale rappresentante

CONSISTENZA TERRITORIALE AZIENDALE AL 15/05/2019 E ALLA DATA DI SOTTOSCRIZIONE DELLA PRESENTE SCHEDA

Riepilogo della consistenza terreni	N. Particelle	Superficie Totale (Ha,Aa,Ca)
1) PROPRIETA'	10	144,37,90
2) AFFITTO	2	52,50,78
3) ALTRA FORMA	2	00,14,45
Totale azienda	14	197,03,13

Isole			Superficie Isola (Ha,Aa,Ca)	
Cod. Belfiore	Sezione	Foglio	Particella	Subalterno
IT01/TDDNGL73B13G203F/AAA02			57,82,01	
I452	B	113	00004	
I452	B	113	00006	
I452	B	113	00007	
I452	B	113	00057	
I452	B	113	00009	
IT01/TDDNGL73B13G203F/AAA03			86,70,36	

Isole		Superficie Isola (Ha,Aa,Ca)			
Cod. Belfiore	Sezione	Foglio	Particella	Subalterno	
I452	B	113	00059		
I452	B	111	00108		
I452	B	111	00012		
I452	B	113	00058		
I452	B	111	00124		
I452	B	111	00098		
I452	B	111	00123		
IT01/TDDNGL73B13G203F/AAA04				52,50,78	
G046		8	00005		
G046		8	00008		

Riepilogo occupazione del Suolo

Superficie
Dichiarata (Ha,Aa,Ca)

Superficie
Riscontrata (Ha,Aa,Ca)

N. piante

100-SUPERFICIE AGRICOLA

110-SEMINATIVO

111-TERRENO UTILIZZATO PER COLTIVAZIONI AGRICOLE

666-SEMINATIVO

01,97,21

01,97,21

. 870-ORZO

01,97,21

111-TERRENO UTILIZZATO PER COLTIVAZIONI AGRICOLE

1111-EFA - J - AZOTOFISSATRICI

666-SEMINATIVO

38,64,03

38,82,18

. 152-TRIFOGLIO

38,64,03

112-ERBA O ALTRE PIANTE ERBACEE DA FORAGGIO NON PERMANENTI

666-SEMINATIVO

38,88,19

39,01,79

. 046-LOIETTO LOGLIO

03,31,72

. 336-PRATO POLIFITA

12,79,61

. 533-AVENA

05,07,19

. 800-ERBAIO

17,69,67

120-COLTURE PERMANENTI DIVERSE DAI PRATI PERMANENTI

121-COLTURE FUORI AVVICENDAMENTO CHE OCCUPANO IL TERRENO PER ALMENO CINQUE ANNI E FORNISCONO RACCOLTI RIPETUTI: COLTURE ARBOREE

651-COLTIVAZIONI ARBOREE SPECIALIZZATE

00,99,21

00,99,21

. 651-COLTIVAZIONI ARBOREE SPECIALIZZATE

00,99,21

130-PRATO PERMANENTE

131-ERBA O ALTRE PIANTE ERBACEE DA FORAGGIO PERMANENTI

638-PASCOLO SENZA TARA

02,31,34

02,31,34

. 899-PRATO PASCOLO

02,31,34

131-ERBA O ALTRE PIANTE ERBACEE DA FORAGGIO PERMANENTI

1311-PRATI PERMANENTI CESPUGLIATI, ARBORATI E/O CON ROCCIA AFFIORANTE SENZA TARA

638-PASCOLO SENZA TARA

01,19,51

01,19,51

Riepilogo occupazione del Suolo
**Superficie
Dichiarata (Ha,Aa,Ca)**
**Superficie
Riscontrata (Ha,Aa,Ca)**
N. piante

. 065-PASCOLO POLIFITA	01,19,51		
132-SPECIE ARBUSTIVE E/O ARBOREE/PRASSI LOCALI CONSOLIDATE			
1321-PRATI PERMANENTI CESPUGLIATI, ARBORATI E/O CON ROCCIA AFFIORANTE CON TARA 20%			
659-PASCOLO CON TARA FINO AL 20%	36,02,35	36,02,35	
. 063-PASCOLO POLIFITA CON ROCCIA AFFIORANTE TARA 20%	14,94,20		
. 103-PASCOLO ARBORATO - CESPUGLIATO TARA 20%	21,08,15		
1322-PRATI PERMANENTI CESPUGLIATI, ARBORATI E/O CON ROCCIA AFFIORANTE CON TARA 50%			
654-PASCOLO CON TARA FINO AL 50%	73,29,52	73,30,02	
. 054-PASCOLO ARBORATO - TARA 50%	73,29,52		
200-SUPERFICIE NON AGRICOLA			
230-USO DIVERSO DALL'AGRICOLO O FORESTALE			
660-MANUFATTI	03,04,35	03,04,37	
. MANUFATTO NON DETTAGLIATO	03,04,35		
770-AREA NON PASCOLABILE	00,45,03	00,45,03	
. 770-USO NON AGRICOLO - AREE NON COLTIVABILI	00,45,03		
780-TARE	00,22,41	00,22,41	
. 780-USO NON AGRICOLO - TARE	00,22,41		
Totale azienda	197,03,15	197,35,42	0
Di cui totale superficie non mantenuta	00,00,00	00,00,00	

PIANO DI COLTIVAZIONE - APPEZZAMENTI CULTURALI (art. 9 DM 12 gennaio 2015, n. 162)

(*) I criteri di mantenimento sono descritti secondo la codifica riportata nelle circolari AGEA ACIU.2015.141 del 20 MARZO 2015 e ACIU.2015.343 del 23 LUGLIO 2015:

- 1 = PASCOLAMENTO CON ANIMALI PROPRI
- 2 = PASCOLAMENTO CON ANIMALI DI TERZI
- 3 = SFALCIO MANUALE
- 4 = SFALCIO MECCANIZZATO
- 5 = PRATICHE CULTURALI VOLTE AL MIGLIORAMENTO
- 6 = SFALCIO CON CADENZA BIENNALE
- 7 = PASCOLAMENTO E SFALCIO
- 8 = NESSUNA PRATICA
- 9 = PRATICA ORDINARIA
- 10 = PRATICA STABILITA NELL'AMBITO DELLE MISURE DI CONSERVAZIONE O DEI PIANI DI GESTIONE PRESCRITTI DAGLI ENTI GESTORI DEI SITI DI IMPORTANZA COMUNITARIA (SIC) E DELLE ZONE DI PROTEZIONE SPECIALE (ZPS).

ISOLA	Appezzamento	Occupazione del suolo - Destinazione d'uso - Uso - Qualità - Varietà	Impianto arboreo: Anno di impianto Allevamento Sesto Numero di piante	Supe. coltivata (Ha,Aa,Ca)	Data Inizio Coltivazione	Semina: Epoca Tipo		Potenzialità irrigua	Presenza strutture aziendali	Quota (m. s.l.m.)
					Data Fine Coltivazione	Colt. Princ.	Rotaz. Colt.	Tipologia impianto di irrigazione	(*) Criterio di mantenimento delle superfici	Pendenza (%)
1)	IT01/TDDNGL73B13G203F/AAA03	636827084	800 = ERBAIO 002 = DA FORAGGIO 050 = ANNUALE - NON PERMANENTE 044 = MISTO 000	02,71,42	11/11/2018					
					10/11/2019		NO		9	
2)	IT01/TDDNGL73B13G203F/AAA03	636827087	800 = ERBAIO 002 = DA FORAGGIO 050 = ANNUALE - NON PERMANENTE 044 = MISTO 000	06,22,84	11/11/2018					
					10/11/2019		NO		9	

ISOLA	Appezzamento	Occupazione del suolo - Destinazione d'uso - Uso - Qualità - Varietà	Impianto arboreo: Anno di impianto Allevamento Sesto Numero di piante	Supe. coltivata (Ha,Aa,Ca)	Data Inizio Coltivazione	Semina: Epoca Tipo		Potenzialità irrigua	Presenza strutture aziendali	Quota (m. s.l.m.)
					Data Fine Coltivazione	Colt. Princ.	Rotaz. Colt.	Tipologia impianto di irrigazione	(*) Criterio di mantenimento delle superfici	Pendenza (%)
3)	IT01/TDDNGL73B13G203F/AAA03	636827088	800 = ERBAIO 002 = DA FORAGGIO 050 = ANNUALE - NON PERMANENTE 044 = MISTO 000	00,72,05	11/11/2018 10/11/2019				NO	9
4)	IT01/TDDNGL73B13G203F/AAA03	636827090	152 = TRIFOGLIO 102 = DA FORAGGIO - EFA - AREA DI INTERESSE ECOLOGICO - COLTURE AZOTOFISSATRICI 053 = ERBAIO IN PUREZZA, ANNUALE - NON PERMANENTE 043 = DI LEGUMINOSE 000	06,09,61	11/11/2018 10/11/2019				NO	9
5)	IT01/TDDNGL73B13G203F/AAA03	636827092	152 = TRIFOGLIO 102 = DA FORAGGIO - EFA - AREA DI INTERESSE ECOLOGICO - COLTURE AZOTOFISSATRICI 053 = ERBAIO IN PUREZZA, ANNUALE - NON PERMANENTE 043 = DI LEGUMINOSE 000	15,21,49	11/11/2018 10/11/2019				NO	9
6)	IT01/TDDNGL73B13G203F/AAA03	636827094	336 = PRATO POLIFITA 002 = DA FORAGGIO 051 = AVVICENDATO - NON PERMANENTE 044 = MISTO 000	00,22,80	11/11/2018 10/11/2019				NO	9
7)	IT01/TDDNGL73B13G203F/AAA03	636827097	533 = AVENA 002 = DA FORAGGIO 053 = ERBAIO IN PUREZZA, ANNUALE - NON PERMANENTE 045 = DI GRAMINACEE 000	02,90,44	11/11/2018 10/11/2019				NO	9
8)	IT01/TDDNGL73B13G203F/AAA03	636827098	533 = AVENA 002 = DA FORAGGIO 053 = ERBAIO IN PUREZZA, ANNUALE - NON PERMANENTE 045 = DI GRAMINACEE 000	02,16,75	11/11/2018 10/11/2019				NO	9
9)	IT01/TDDNGL73B13G203F/AAA03	636827100	800 = ERBAIO 002 = DA FORAGGIO 050 = ANNUALE - NON PERMANENTE 044 = MISTO 000	00,98,19	11/11/2018 10/11/2019				NO	9
10)	IT01/TDDNGL73B13G203F/AAA03	636827102	800 = ERBAIO 002 = DA FORAGGIO 050 = ANNUALE - NON PERMANENTE 044 = MISTO 000	00,24,22	11/11/2018 10/11/2019				NO	9
11)	IT01/TDDNGL73B13G203F/AAA03	636827104	336 = PRATO POLIFITA 002 = DA FORAGGIO 051 = AVVICENDATO - NON PERMANENTE 044 = MISTO 000	00,00,24	11/11/2018 10/11/2019				NO	9
12)	IT01/TDDNGL73B13G203F/AAA03	636827106	800 = ERBAIO 002 = DA FORAGGIO 050 = ANNUALE - NON PERMANENTE 044 = MISTO 000	00,66,14	11/11/2018 10/11/2019				NO	9
13)	IT01/TDDNGL73B13G203F/AAA03	636827108	046 = LOIETTO LOGLIO 002 = DA FORAGGIO 053 = ERBAIO IN PUREZZA, ANNUALE - NON PERMANENTE 045 = DI GRAMINACEE 000	03,31,72	11/11/2018 10/11/2019				NO	9
14)	IT01/TDDNGL73B13G203F/AAA03	636827122	054 = PASCOLO ARBORATO - TARA 50% 002 = DA FORAGGIO 009 = PASCOLO MAGRO NON AVVICENDATO PER ALMENO 5 ANNI - PERMANENTE 000 000	02,09,95	11/11/2018 10/11/2019				NO	1
15)	IT01/TDDNGL73B13G203F/AAA03	636827124	651 = COLTIVAZIONI ARBOREE SPECIALIZZATE 000 000 000 000	00,99,21	11/11/2018 10/11/2019				NO	9

ISOLA	Appezzamento	Occupazione del suolo - Destinazione d'uso - Uso - Qualità - Varietà	Impianto arboreo: Anno di impianto Allevamento Sesto Numero di piante	Supe. coltivata (Ha,Aa,Ca)	Data Inizio Coltivazione	Semina: Epoca Tipo		Potenzialità irrigua	Presenza strutture aziendali	Quota (m. s.l.m.)
					Data Fine Coltivazione	Colt. Princ.	Rotaz. Colt.	Tipologia impianto di irrigazione	(*) Criterio di mantenimento delle superfici	Pendenza (%)
16)	IT01/TDDNGL73B13G203F/AAA03	636827126	660 = MANUFATTI 000 000 000 000	00,88,55	11/11/2018					
					10/11/2019		NO			
17)	IT01/TDDNGL73B13G203F/AAA03	636827128	063 = PASCOLO POLIFITA CON ROCCIA AFFIORANTE TARA 20% 002 = DA FORAGGIO 009 = PASCOLO MAGRO NON AVVICENDATO PER ALMENO 5 ANNI - PERMANENTE 000 000	00,28,89	11/11/2018					
					10/11/2019		NO		1	
18)	IT01/TDDNGL73B13G203F/AAA03	636827110	800 = ERBAIO 002 = DA FORAGGIO 050 = ANNUALE - NON PERMANENTE 044 = MISTO 000	06,14,82	11/11/2018					
					10/11/2019		NO		9	
19)	IT01/TDDNGL73B13G203F/AAA03	636827112	780 = USO NON AGRICOLO - TARE 000 000 000	00,00,02	11/11/2018					
					10/11/2019		NO			
20)	IT01/TDDNGL73B13G203F/AAA03	636827115	054 = PASCOLO ARBORATO - TARA 50% 002 = DA FORAGGIO 009 = PASCOLO MAGRO NON AVVICENDATO PER ALMENO 5 ANNI - PERMANENTE 000 000	32,78,16	11/11/2018					
					10/11/2019		NO		1	
21)	IT01/TDDNGL73B13G203F/AAA03	636827116	054 = PASCOLO ARBORATO - TARA 50% 002 = DA FORAGGIO 009 = PASCOLO MAGRO NON AVVICENDATO PER ALMENO 5 ANNI - PERMANENTE 000 000	00,51,61	11/11/2018					
					10/11/2019		NO		1	
22)	IT01/TDDNGL73B13G203F/AAA03	636827118	054 = PASCOLO ARBORATO - TARA 50% 002 = DA FORAGGIO 009 = PASCOLO MAGRO NON AVVICENDATO PER ALMENO 5 ANNI - PERMANENTE 000 000	00,14,51	11/11/2018					
					10/11/2019		NO		1	
23)	IT01/TDDNGL73B13G203F/AAA03	636827120	054 = PASCOLO ARBORATO - TARA 50% 002 = DA FORAGGIO 009 = PASCOLO MAGRO NON AVVICENDATO PER ALMENO 5 ANNI - PERMANENTE 000 000	00,57,88	11/11/2018					
					10/11/2019		NO		1	
24)	IT01/TDDNGL73B13G203F/AAA03	636827130	660 = MANUFATTI 000 000 000 000	00,17,47	11/11/2018					
					10/11/2019		NO			
25)	IT01/TDDNGL73B13G203F/AAA03	636827132	660 = MANUFATTI 000 000 000 000	00,07,75	11/11/2018					
					10/11/2019		NO			
26)	IT01/TDDNGL73B13G203F/AAA03	636827134	103 = PASCOLO ARBORATO - CESPUGLIATO TARA 20% 002 = DA FORAGGIO 009 = PASCOLO MAGRO NON AVVICENDATO PER ALMENO 5 ANNI - PERMANENTE 000 000	00,07,14	11/11/2018					
					10/11/2019		NO		1	
27)	IT01/TDDNGL73B13G203F/AAA03	636827136	660 = MANUFATTI 000 000 000 000	00,06,67	11/11/2018					
					10/11/2019		NO			
28)	IT01/TDDNGL73B13G203F/AAA03	636827138	054 = PASCOLO ARBORATO - TARA 50% 002 = DA FORAGGIO 009 = PASCOLO MAGRO NON AVVICENDATO PER ALMENO 5 ANNI - PERMANENTE 000 000	00,05,11	11/11/2018					
					10/11/2019		NO		1	

ISOLA	Appezamento	Occupazione del suolo - Destinazione d'uso - Uso - Qualità - Varietà	Impianto arboreo: Anno di impianto Allevamento Sesto Numero di piante	Supe. coltivata (Ha,Aa,Ca)	Data Inizio Coltivazione	Semina: Epoca Tipo		Potenzialità irrigua	Presenza strutture aziendali	Quota (m. s.l.m.)
					Data Fine Coltivazione	Colt. Princ.	Rotaz. Colt.	Tipologia impianto di irrigazione	(*) Criterio di mantenimento delle superfici	Pendenza (%)
29)	IT01/TDDNGL73B13G203F/AAA03	636827140	660 = MANUFATTI 000 000 000 000	00,05,07	11/11/2018					
					10/11/2019		NO			
30)	IT01/TDDNGL73B13G203F/AAA03	636827142	660 = MANUFATTI 000 000 000 000	00,04,03	11/11/2018					
					10/11/2019		NO			
31)	IT01/TDDNGL73B13G203F/AAA03	636827144	660 = MANUFATTI 000 000 000 000	00,02,28	11/11/2018					
					10/11/2019		NO			
32)	IT01/TDDNGL73B13G203F/AAA03	636827146	660 = MANUFATTI 000 000 000 000	00,01,83	11/11/2018					
					10/11/2019		NO			
33)	IT01/TDDNGL73B13G203F/AAA03	636827148	780 = USO NON AGRICOLO - TARE 000 000 000 000	00,01,44	11/11/2018					
					10/11/2019		NO			
34)	IT01/TDDNGL73B13G203F/AAA03	636827150	660 = MANUFATTI 000 000 000 000	00,00,55	11/11/2018					
					10/11/2019		NO			
35)	IT01/TDDNGL73B13G203F/AAA03	636827152	065 = PASCOLO POLIFITA 002 = DA FORAGGIO 009 = PASCOLO MAGRO NON AVVICENDATO PER ALMENO 5 ANNI - PERMANENTE 000 000	00,00,33	11/11/2018					1
					10/11/2019		NO			
36)	IT01/TDDNGL73B13G203F/AAA03	636827154	780 = USO NON AGRICOLO - TARE 000 000 000 000	00,00,24	11/11/2018					
					10/11/2019		NO			
37)	IT01/TDDNGL73B13G203F/AAA03	636827156	780 = USO NON AGRICOLO - TARE 000 000 000 000	00,00,04	11/11/2018					
					10/11/2019		NO			
38)	IT01/TDDNGL73B13G203F/AAA03	636827158	063 = PASCOLO POLIFITA CON ROCCIA AFFIORANTE TARA 20% 002 = DA FORAGGIO 009 = PASCOLO MAGRO NON AVVICENDATO PER ALMENO 5 ANNI - PERMANENTE 000 000	00,18,85	11/11/2018					1
					10/11/2019		NO			
39)	IT01/TDDNGL73B13G203F/AAA03	636827160	063 = PASCOLO POLIFITA CON ROCCIA AFFIORANTE TARA 20% 002 = DA FORAGGIO 009 = PASCOLO MAGRO NON AVVICENDATO PER ALMENO 5 ANNI - PERMANENTE 000 000	00,00,03	11/11/2018					1
					10/11/2019		NO			
40)	IT01/TDDNGL73B13G203F/AAA04	636827162	054 = PASCOLO ARBORATO - TARA 50% 002 = DA FORAGGIO 009 = PASCOLO MAGRO NON AVVICENDATO PER ALMENO 5 ANNI - PERMANENTE 000 000	00,04,76	11/11/2018					1
					10/11/2019		NO			
41)	IT01/TDDNGL73B13G203F/AAA04	636827164	054 = PASCOLO ARBORATO - TARA 50% 002 = DA FORAGGIO 009 = PASCOLO MAGRO NON AVVICENDATO PER ALMENO 5 ANNI - PERMANENTE 000 000	34,29,87	11/11/2018					1
					10/11/2019		NO			

ISOLA	Apezzamento	Occupazione del suolo - Destinazione d'uso - Uso - Qualità - Varietà	Impianto arboreo: Anno di impianto Allevamento Sesto Numero di piante	Supe. coltivata (Ha,Aa,Ca)	Data Inizio Coltivazione	Semina: Epoca Tipo		Potenzialità irrigua	Presenza strutture aziendali	Quota (m. s.l.m.)
					Data Fine Coltivazione	Colt. Princ.	Rotaz. Colt.	Tipologia impianto di irrigazione	(*) Criterio di mantenimento delle superfici	Pendenza (%)
42)	IT01/TDDNGL73B13G203F/AAA04	636827166	063 = PASCOLO POLIFITA CON ROCCIA AFFIORANTE TARA 20% 002 = DA FORAGGIO 009 = PASCOLO MAGRO NON AVVICENDATO PER ALMENO 5 ANNI - PERMANENTE 000 000	05,77,66	11/11/2018 10/11/2019			NO		1
43)	IT01/TDDNGL73B13G203F/AAA04	636827168	065 = PASCOLO POLIFITA 002 = DA FORAGGIO 009 = PASCOLO MAGRO NON AVVICENDATO PER ALMENO 5 ANNI - PERMANENTE 000 000	01,19,18	11/11/2018 10/11/2019			NO		1
44)	IT01/TDDNGL73B13G203F/AAA04	636827170	063 = PASCOLO POLIFITA CON ROCCIA AFFIORANTE TARA 20% 002 = DA FORAGGIO 009 = PASCOLO MAGRO NON AVVICENDATO PER ALMENO 5 ANNI - PERMANENTE 000 000	00,54,48	11/11/2018 10/11/2019			NO		1
45)	IT01/TDDNGL73B13G203F/AAA04	636827172	770 = USO NON AGRICOLO - AREE NON COLTIVABILI 000 000 000 000	00,45,03	11/11/2018 10/11/2019			NO		
46)	IT01/TDDNGL73B13G203F/AAA04	636827174	660 = MANUFATTI 000 000 000 000	00,30,38	11/11/2018 10/11/2019			NO		
47)	IT01/TDDNGL73B13G203F/AAA04	636827176	660 = MANUFATTI 000 000 000 000	00,04,59	11/11/2018 10/11/2019			NO		
48)	IT01/TDDNGL73B13G203F/AAA04	636827178	660 = MANUFATTI 000 000 000 000	00,00,43	11/11/2018 10/11/2019			NO		
49)	IT01/TDDNGL73B13G203F/AAA04	636827180	660 = MANUFATTI 000 000 000 000	00,00,22	11/11/2018 10/11/2019			NO		
50)	IT01/TDDNGL73B13G203F/AAA04	636827182	336 = PRATO POLIFITA 002 = DA FORAGGIO 051 = AVVICENDATO - NON PERMANENTE 044 = MISTO 000	04,64,51	11/11/2018 10/11/2019			NO		9
51)	IT01/TDDNGL73B13G203F/AAA04	636827184	336 = PRATO POLIFITA 002 = DA FORAGGIO 051 = AVVICENDATO - NON PERMANENTE 044 = MISTO 000	04,19,11	11/11/2018 10/11/2019			NO		9
52)	IT01/TDDNGL73B13G203F/AAA04	636827186	336 = PRATO POLIFITA 002 = DA FORAGGIO 051 = AVVICENDATO - NON PERMANENTE 044 = MISTO 000	00,96,19	11/11/2018 10/11/2019			NO		9
53)	IT01/TDDNGL73B13G203F/AAA04	636827188	336 = PRATO POLIFITA 002 = DA FORAGGIO 051 = AVVICENDATO - NON PERMANENTE 044 = MISTO 000	00,04,14	11/11/2018 10/11/2019			NO		9
54)	IT01/TDDNGL73B13G203F/AAA04	636827190	336 = PRATO POLIFITA 002 = DA FORAGGIO 051 = AVVICENDATO - NON PERMANENTE 044 = MISTO 000	00,00,24	11/11/2018 10/11/2019			NO		9

ISOLA	Apezzamento	Occupazione del suolo - Destinazione d'uso - Uso - Qualità - Varietà	Impianto arboreo: Anno di impianto Allevamento Sesto Numero di piante	Supe. coltivata (Ha,Aa,Ca)	Data Inizio Coltivazione	Semina: Epoca Tipo		Potenzialità irrigua	Presenza strutture aziendali	Quota (m. s.l.m.)
					Data Fine Coltivazione	Colt. Princ.	Rotaz. Colt.	Tipologia impianto di irrigazione	(*) Criterio di mantenimento delle superfici	Pendenza (%)
55)	IT01/TDDNGL73B13G203F/AAA02	636827052	063 = PASCOLO POLIFITA CON ROCCIA AFFIORANTE TARA 20% 002 = DA FORAGGIO 009 = PASCOLO MAGRO NON AVVICENDATO PER ALMENO 5 ANNI - PERMANENTE 000 000	05,92,10	11/11/2018 10/11/2019			NO		1
56)	IT01/TDDNGL73B13G203F/AAA02	636827054	870 = ORZO 011 = FAVE, SEMI, GRANELLA 000 000 000	00,01,35	11/11/2018 10/11/2019			NO		9
57)	IT01/TDDNGL73B13G203F/AAA02	636827056	899 = PRATO PASCOLO 002 = DA FORAGGIO 052 = NON AVVICENDATO PER ALMENO 5 ANNI - PERMANENTE 045 = DI GRAMINACEE 000	00,35,04	11/11/2018 10/11/2019			NO		1
58)	IT01/TDDNGL73B13G203F/AAA02	636827058	899 = PRATO PASCOLO 002 = DA FORAGGIO 052 = NON AVVICENDATO PER ALMENO 5 ANNI - PERMANENTE 045 = DI GRAMINACEE 000	01,06,86	11/11/2018 10/11/2019			NO		1
59)	IT01/TDDNGL73B13G203F/AAA02	636827060	899 = PRATO PASCOLO 002 = DA FORAGGIO 052 = NON AVVICENDATO PER ALMENO 5 ANNI - PERMANENTE 045 = DI GRAMINACEE 000	00,89,44	11/11/2018 10/11/2019			NO		1
60)	IT01/TDDNGL73B13G203F/AAA02	636827062	336 = PRATO POLIFITA 002 = DA FORAGGIO 051 = AVVICENDATO - NON PERMANENTE 044 = MISTO 000	02,50,66	11/11/2018 10/11/2019			NO		9
61)	IT01/TDDNGL73B13G203F/AAA02	636827064	054 = PASCOLO ARBORATO - TARA 50% 002 = DA FORAGGIO 009 = PASCOLO MAGRO NON AVVICENDATO PER ALMENO 5 ANNI - PERMANENTE 000 000	02,77,67	11/11/2018 10/11/2019			NO		1
62)	IT01/TDDNGL73B13G203F/AAA02	636827066	103 = PASCOLO ARBORATO - CESPUGLIATO TARA 20% 002 = DA FORAGGIO 009 = PASCOLO MAGRO NON AVVICENDATO PER ALMENO 5 ANNI - PERMANENTE 000 000	21,01,01	11/11/2018 10/11/2019			NO		1
63)	IT01/TDDNGL73B13G203F/AAA02	636827068	152 = TRIFOGLIO 102 = DA FORAGGIO - EFA - AREA DI INTERESSE ECOLOGICO - COLTURE AZOTOFISSATRICI 053 = ERBAIO IN PUREZZA, ANNUALE - NON PERMANENTE 043 = DI LEGUMINOSE 000	12,86,64	11/11/2018 10/11/2019			NO		9
64)	IT01/TDDNGL73B13G203F/AAA02	636827070	870 = ORZO 011 = FAVE, SEMI, GRANELLA 000 000 000	00,18,61	11/11/2018 10/11/2019			NO		9
65)	IT01/TDDNGL73B13G203F/AAA02	636827072	870 = ORZO 011 = FAVE, SEMI, GRANELLA 000 000 000	01,16,83	11/11/2018 10/11/2019			NO		9
66)	IT01/TDDNGL73B13G203F/AAA02	636827074	870 = ORZO 011 = FAVE, SEMI, GRANELLA 000 000 000	00,60,42	11/11/2018 10/11/2019			NO		9
67)	IT01/TDDNGL73B13G203F/AAA02	636827076	780 = USO NON AGRICOLO - TARE 000 000 000 000	00,14,19	11/11/2018 10/11/2019			NO		

ISOLA	Appezamento	Occupazione del suolo - Destinazione d'uso - Uso - Qualità - Varietà	Impianto arboreo: Anno di impianto Allevamento Sesto Numero di piante	Supe. coltivata (Ha,Aa,Ca)	Data Inizio Coltivazione	Semina: Epoca Tipo		Potenzialità irrigua	Presenza strutture aziendali	Quota (m. s.l.m.)
					Data Fine Coltivazione	Colt. Princ.	Rotaz. Colt.	Tipologia impianto di irrigazione	(*) Criterio di mantenimento delle superfici	Pendenza (%)
68)	IT01/TDDNGL73B13G203F/AAA02	636827078	780 = USO NON AGRICOLO - TARE 000 000 000 000	00,06,48	11/11/2018 10/11/2019					
69)	IT01/TDDNGL73B13G203F/AAA02	636827080	336 = PRATO POLIFITA 002 = DA FORAGGIO 051 = AVVICENDATO - NON PERMANENTE 044 = MISTO 000	00,21,72	11/11/2018 10/11/2019				9	
70)	IT01/TDDNGL73B13G203F/AAA02	636827082	152 = TRIFOGLIO 102 = DA FORAGGIO - EFA - AREA DI INTERESSE ECOLOGICO - COLTURE AZOTOFISSATRICI 000 000 000	04,46,28	11/11/2018 10/11/2019				9	
71)	IT01/TDDNGL73B13G203F/AAA02	636827038	660 = MANUFATTI 000 000 000 000	00,98,54	11/11/2018 10/11/2019					
72)	IT01/TDDNGL73B13G203F/AAA02	636827040	660 = MANUFATTI 000 000 000 000	00,06,19	11/11/2018 10/11/2019					
73)	IT01/TDDNGL73B13G203F/AAA02	636827042	660 = MANUFATTI 000 000 000 000	00,03,64	11/11/2018 10/11/2019					
74)	IT01/TDDNGL73B13G203F/AAA02	636827044	660 = MANUFATTI 000 000 000 000	00,26,15	11/11/2018 10/11/2019					
75)	IT01/TDDNGL73B13G203F/AAA02	636827046	063 = PASCOLO POLIFITA CON ROCCIA AFFIORANTE TARA 20% 002 = DA FORAGGIO 009 = PASCOLO MAGRO NON AVVICENDATO PER ALMENO 5 ANNI - PERMANENTE 000 000	01,14,23	11/11/2018 10/11/2019				1	
76)	IT01/TDDNGL73B13G203F/AAA02	636827048	063 = PASCOLO POLIFITA CON ROCCIA AFFIORANTE TARA 20% 002 = DA FORAGGIO 009 = PASCOLO MAGRO NON AVVICENDATO PER ALMENO 5 ANNI - PERMANENTE 000 000	00,47,13	11/11/2018 10/11/2019				1	
77)	IT01/TDDNGL73B13G203F/AAA02	636827050	063 = PASCOLO POLIFITA CON ROCCIA AFFIORANTE TARA 20% 002 = DA FORAGGIO 009 = PASCOLO MAGRO NON AVVICENDATO PER ALMENO 5 ANNI - PERMANENTE 000 000	00,60,83	11/11/2018 10/11/2019				1	

PIANO DI COLTIVAZIONE - PARTICELLE CATASTALI (art. 9 DM 12 gennaio 2015, n. 162)

(*) I criteri di mantenimento sono descritti secondo la codifica riportata nelle circolari AGEA ACIU.2015.141 del 20 MARZO 2015 e ACIU.2015.343 del 23 LUGLIO 2015:

- 1 = PASCOLAMENTO CON ANIMALI PROPRI
- 2 = PASCOLAMENTO CON ANIMALI DI TERZI
- 3 = SFALCIO MANUALE
- 4 = SFALCIO MECCANIZZATO
- 5 = PRATICHE COLTURALI VOLTE AL MIGLIORAMENTO
- 6 = SFALCIO CON CADENZA BIENNALE
- 7 = PASCOLAMENTO E SFALCIO
- 8 = NESSUNA PRATICA
- 9 = PRATICA ORDINARIA
- 10 = PRATICA STABILITA NELL'AMBITO DELLE MISURE DI CONSERVAZIONE O DEI PIANI DI GESTIONE PRESCRITTI DAGLI ENTI GESTORI DEI SITI DI IMPORTANZA COMUNITARIA (SIC) E DELLE ZONE DI PROTEZIONE SPECIALE (ZPS).

ISOLA	Comune	Sez.	Fog.	Occupazione del suolo - Destinazione d'uso - Uso - Qualità - Varietà	Impianto arboreo: Anno di impianto Allevamento Sesto Numero di piante	Supe. coltivata (Ha,Aa,Ca)	Data Inizio Coltivazione	Semina: Epoca Tipo		Potenzialità irrigua	Presenza strutture aziendali	Quota (m. s.l.m.)
		Part.	Sub.				Data Fine Coltivazione	Colt. Princ.	Rotaz. Colt.	Tipologia impianto di irrigazione	(*) Criterio di mantenimento delle superfici	Pendenza (%)

ISOLA	Comune	Sez.	Fog.	Occupazione del suolo - Destinazione d'uso - Uso - Qualità - Varietà	Impianto arboreo: Anno di impianto Allevamento Sesto Numero di piante	Supe. coltivata (Ha,Aa,Ca)	Data Inizio Coltivazione	Semina: Epoca Tipo		Potenzialità irrigua	Presenza strutture aziendali	Quota (m. s.l.m.)	
		Data Fine Coltivazione	Colt. Princ.				Rotaz. Colt.	Tipologia impianto di irrigazione	(*) Criterio di mantenimento delle superfici	Pendenza (%)			
1)	IT01/TDDNGL73B13G203F/AAA04	OLMEDO	8	054 = PASCOLO ARBORATO - TARA 50% 002 = DA FORAGGIO 009 = PASCOLO MAGRO NON AVVICENDATO PER ALMENO 5 ANNI - PERMANENTE		00,02,63							
			00005	000 000					NO	N.D.		1	13
2)	IT01/TDDNGL73B13G203F/AAA04	OLMEDO	8	054 = PASCOLO ARBORATO - TARA 50% 002 = DA FORAGGIO 009 = PASCOLO MAGRO NON AVVICENDATO PER ALMENO 5 ANNI - PERMANENTE		28,84,23							
			00005	000 000					NO	N.D.		1	13
3)	IT01/TDDNGL73B13G203F/AAA04	OLMEDO	8	063 = PASCOLO POLIFITA CON ROCCIA AFFIORANTE TARA 20% 002 = DA FORAGGIO 009 = PASCOLO MAGRO NON AVVICENDATO PER ALMENO 5 ANNI - PERMANENTE		05,77,66							
			00005	000 000					NO	N.D.		1	13
4)	IT01/TDDNGL73B13G203F/AAA04	OLMEDO	8	336 = PRATO POLIFITA 002 = DA FORAGGIO 051 = AVVICENDATO - NON PERMANENTE 044 = MISTO		00,00,24	11/11/2018	Epoca: autunno vernina					
			00005	000			10/11/2019	NO	N.D.			9	13
5)	IT01/TDDNGL73B13G203F/AAA04	OLMEDO	8	336 = PRATO POLIFITA 002 = DA FORAGGIO 051 = AVVICENDATO - NON PERMANENTE 044 = MISTO		00,04,14	11/11/2018	Epoca: autunno vernina					
			00005	000			10/11/2019	NO	N.D.			9	13
6)	IT01/TDDNGL73B13G203F/AAA04	OLMEDO	8	336 = PRATO POLIFITA 002 = DA FORAGGIO 051 = AVVICENDATO - NON PERMANENTE 044 = MISTO		00,96,19	11/11/2018	Epoca: autunno vernina					
			00005	000			10/11/2019	NO	N.D.			9	13
7)	IT01/TDDNGL73B13G203F/AAA04	OLMEDO	8	336 = PRATO POLIFITA 002 = DA FORAGGIO 051 = AVVICENDATO - NON PERMANENTE 044 = MISTO		03,81,51	11/11/2018	Epoca: autunno vernina					
			00005	000			10/11/2019	NO	N.D.			9	13
8)	IT01/TDDNGL73B13G203F/AAA04	OLMEDO	8	336 = PRATO POLIFITA 002 = DA FORAGGIO 051 = AVVICENDATO - NON PERMANENTE 044 = MISTO		04,64,51	11/11/2018	Epoca: autunno vernina					
			00005	000			10/11/2019	NO	N.D.			9	13
9)	IT01/TDDNGL73B13G203F/AAA04	OLMEDO	8	770 = USO NON AGRICOLO - AREE NON COLTIVABILI		00,04,59							
			00005	000 000 000					NO	N.D.			13
10)	IT01/TDDNGL73B13G203F/AAA04	OLMEDO	8	065 = PASCOLO POLIFITA 002 = DA FORAGGIO 009 = PASCOLO MAGRO NON AVVICENDATO PER ALMENO 5 ANNI - PERMANENTE		01,19,18							
			00008	000 000					NO	N.D.		1	10
11)	IT01/TDDNGL73B13G203F/AAA04	OLMEDO	8	054 = PASCOLO ARBORATO - TARA 50% 002 = DA FORAGGIO 009 = PASCOLO MAGRO NON AVVICENDATO PER ALMENO 5 ANNI - PERMANENTE		00,02,14							
			00008	000 000					NO	N.D.		1	10
12)	IT01/TDDNGL73B13G203F/AAA04	OLMEDO	8	054 = PASCOLO ARBORATO - TARA 50% 002 = DA FORAGGIO 009 = PASCOLO MAGRO NON AVVICENDATO PER ALMENO 5 ANNI - PERMANENTE		05,45,63							
			00008	000 000					NO	N.D.		1	10
13)	IT01/TDDNGL73B13G203F/AAA04	OLMEDO	8	063 = PASCOLO POLIFITA CON ROCCIA AFFIORANTE TARA 20% 002 = DA FORAGGIO 009 = PASCOLO MAGRO NON AVVICENDATO PER ALMENO 5 ANNI - PERMANENTE		00,54,48							
			00008	000 000					NO	N.D.		1	10

ISOLA	Comune	Sez.	Fog.	Occupazione del suolo - Destinazione d'uso - Uso - Qualità - Varietà	Impianto arboreo: Anno di impianto Allevamento Sesto Numero di piante	Supe. coltivata (Ha,Aa,Ca)	Data Inizio Coltivazione	Semina: Epoca Tipo		Potenzialità irrigua	Presenza strutture aziendali	Quota (m. s.l.m.)
		Data Fine Coltivazione	Colt. Princ.				Rotaz. Colt.	Tipologia impianto di irrigazione	(*) Criterio di mantenimento delle superfici	Pendenza (%)		
14)	IT01/TDDNGL73B13G203F/AAA04	OLMEDO	8	336 = PRATO POLIFITA 002 = DA FORAGGIO 051 = AVVICENDATO - NON PERMANENTE 044 = MISTO 000		00,37,60	11/11/2018	Epoca: autunno vernina				
			00008				10/11/2019	NO	N.D.		9	10
15)	IT01/TDDNGL73B13G203F/AAA04	OLMEDO	8	770 = USO NON AGRICOLO - AREE NON COLTIVABILI 000 000 000 000		00,40,44						10
			00008					NO	N.D.			
16)	IT01/TDDNGL73B13G203F/AAA03	SASSARI	B	111	054 = PASCOLO ARBORATO - TARA 50% 002 = DA FORAGGIO 009 = PASCOLO MAGRO NON AVVICENDATO PER ALMENO 5 ANNI - PERMANENTE	02,09,95					1	8
			00012					NO	N.D.			
17)	IT01/TDDNGL73B13G203F/AAA03	SASSARI	B	111	103 = PASCOLO ARBORATO - CESPUGLIATO TARA 20% 002 = DA FORAGGIO 009 = PASCOLO MAGRO NON AVVICENDATO PER ALMENO 5 ANNI - PERMANENTE	00,07,14					1	8
			00012					NO	N.D.			
18)	IT01/TDDNGL73B13G203F/AAA03	SASSARI	B	111	336 = PRATO POLIFITA 002 = DA FORAGGIO 051 = AVVICENDATO - NON PERMANENTE 044 = MISTO 000	00,22,80	11/11/2018	Epoca: autunno vernina				
			00012				10/11/2019	NO	N.D.		9	8
19)	IT01/TDDNGL73B13G203F/AAA03	SASSARI	B	111	533 = AVENA 002 = DA FORAGGIO 053 = ERBAIO IN PUREZZA, ANNUALE - NON PERMANENTE 045 = DI GRAMINACEE 000	02,90,44	11/11/2018	Epoca: autunno vernina				
			00012				10/11/2019	NO	N.D.		9	8
20)	IT01/TDDNGL73B13G203F/AAA03	SASSARI	B	111	780 = USO NON AGRICOLO - TARE 000 000 000 000 000	00,00,04						8
			00012					NO	N.D.			
21)	IT01/TDDNGL73B13G203F/AAA03	SASSARI	B	111	780 = USO NON AGRICOLO - TARE 000 000 000 000 000	00,00,24						8
			00012					NO	N.D.			
22)	IT01/TDDNGL73B13G203F/AAA03	SASSARI	B	111	800 = ERBAIO 002 = DA FORAGGIO 050 = ANNUALE - NON PERMANENTE 044 = MISTO 000	00,09,47	11/11/2018	Epoca: autunno vernina				
			00108				10/11/2019	NO	N.D.		9	2
23)	IT01/TDDNGL73B13G203F/AAA03	SASSARI	B	111	065 = PASCOLO POLIFITA 002 = DA FORAGGIO 009 = PASCOLO MAGRO NON AVVICENDATO PER ALMENO 5 ANNI - PERMANENTE	00,00,33					1	5
			00123					NO	N.D.			
24)	IT01/TDDNGL73B13G203F/AAA03	SASSARI	B	111	054 = PASCOLO ARBORATO - TARA 50% 002 = DA FORAGGIO 009 = PASCOLO MAGRO NON AVVICENDATO PER ALMENO 5 ANNI - PERMANENTE	00,05,11					1	5
			00123					NO	N.D.			
25)	IT01/TDDNGL73B13G203F/AAA03	SASSARI	B	111	054 = PASCOLO ARBORATO - TARA 50% 002 = DA FORAGGIO 009 = PASCOLO MAGRO NON AVVICENDATO PER ALMENO 5 ANNI - PERMANENTE	00,57,88					1	5
			00123					NO	N.D.			
26)	IT01/TDDNGL73B13G203F/AAA03	SASSARI	B	111	063 = PASCOLO POLIFITA CON ROCCIA AFFIORANTE TARA 20% 002 = DA FORAGGIO 009 = PASCOLO MAGRO NON AVVICENDATO PER ALMENO 5 ANNI - PERMANENTE	00,00,03					1	5
			00123					NO	N.D.			

ISOLA	Comune	Sez.	Fog.	Occupazione del suolo - Destinazione d'uso - Uso - Qualità - Varietà	Impianto arboreo: Anno di impianto Allevamento Sesto Numero di piante	Supe. coltivata (Ha,Aa,Ca)	Data Inizio Coltivazione	Semina: Epoca Tipo		Potenzialità irrigua	Presenza strutture aziendali	Quota (m. s.l.m.)
		Part.	Sub.				Data Fine Coltivazione	Colt. Princ.	Rotaz. Colt.	Tipologia impianto di irrigazione	(*) Criterio di mantenimento delle superfici	Pendenza (%)
27)	IT01/TDDNGL73B13G203F/AAA03	SASSARI	B	111	063 = PASCOLO POLIFITA CON ROCCIA AFFIORANTE TARA 20% 002 = DA FORAGGIO 009 = PASCOLO MAGRO NON AVVICENDATO PER ALMENO 5 ANNI - PERMANENTE	00,18,85						
			00123	000 000					NO	N.D.	1	5
28)	IT01/TDDNGL73B13G203F/AAA03	SASSARI	B	111	152 = TRIFOGLIO 102 = DA FORAGGIO - EFA - AREA DI INTERESSE ECOLOGICO - COLTURE AZOTOFISSATRICI 053 = ERBAIO IN PUREZZA, ANNUALE - NON PERMANENTE 043 = DI LEGUMINOSE	15,21,49	11/11/2018	Epoca: autunno vernina				
			00123	000			10/11/2019		NO	N.D.	9	5
29)	IT01/TDDNGL73B13G203F/AAA03	SASSARI	B	111	336 = PRATO POLIFITA 002 = DA FORAGGIO 051 = AVVICENDATO - NON PERMANENTE 044 = MISTO	00,00,24	11/11/2018	Epoca: autunno vernina				
			00123	000			10/11/2019		NO	N.D.	9	5
30)	IT01/TDDNGL73B13G203F/AAA03	SASSARI	B	111	533 = AVENA 002 = DA FORAGGIO 053 = ERBAIO IN PUREZZA, ANNUALE - NON PERMANENTE 045 = DI GRAMINACEE	02,16,75	11/11/2018	Epoca: autunno vernina				
			00123	000			10/11/2019		NO	N.D.	9	5
31)	IT01/TDDNGL73B13G203F/AAA03	SASSARI	B	111	800 = ERBAIO 002 = DA FORAGGIO 050 = ANNUALE - NON PERMANENTE 044 = MISTO	00,24,22	11/11/2018	Epoca: autunno vernina				
			00123	000			10/11/2019		NO	N.D.	9	5
32)	IT01/TDDNGL73B13G203F/AAA03	SASSARI	B	111	800 = ERBAIO 002 = DA FORAGGIO 050 = ANNUALE - NON PERMANENTE 044 = MISTO	00,25,75	11/11/2018	Epoca: autunno vernina				
			00123	000			10/11/2019		NO	N.D.	9	5
33)	IT01/TDDNGL73B13G203F/AAA03	SASSARI	B	111	800 = ERBAIO 002 = DA FORAGGIO 050 = ANNUALE - NON PERMANENTE 044 = MISTO	02,64,38	11/11/2018	Epoca: autunno vernina				
			00123	000			10/11/2019		NO	N.D.	9	5
34)	IT01/TDDNGL73B13G203F/AAA03	SASSARI	B	111	800 = ERBAIO 002 = DA FORAGGIO 050 = ANNUALE - NON PERMANENTE 044 = MISTO	06,05,35	11/11/2018	Epoca: autunno vernina				
			00123	000			10/11/2019		NO	N.D.	9	5
35)	IT01/TDDNGL73B13G203F/AAA03	SASSARI	B	111	651 = COLTIVAZIONI ARBOREE SPECIALIZZATE	00,99,21						
			00124	000 000 000					NO	N.D.	9	5
36)	IT01/TDDNGL73B13G203F/AAA03	SASSARI	B	111	054 = PASCOLO ARBORATO - TARA 50% 002 = DA FORAGGIO 009 = PASCOLO MAGRO NON AVVICENDATO PER ALMENO 5 ANNI - PERMANENTE	00,14,51						
			00124	000 000					NO	N.D.	1	5
37)	IT01/TDDNGL73B13G203F/AAA03	SASSARI	B	111	054 = PASCOLO ARBORATO - TARA 50% 002 = DA FORAGGIO 009 = PASCOLO MAGRO NON AVVICENDATO PER ALMENO 5 ANNI - PERMANENTE	00,51,61						
			00124	000 000					NO	N.D.	1	5
38)	IT01/TDDNGL73B13G203F/AAA03	SASSARI	B	111	063 = PASCOLO POLIFITA CON ROCCIA AFFIORANTE TARA 20% 002 = DA FORAGGIO 009 = PASCOLO MAGRO NON AVVICENDATO PER ALMENO 5 ANNI - PERMANENTE	00,28,89						
			00124	000 000					NO	N.D.	1	5
39)	IT01/TDDNGL73B13G203F/AAA03	SASSARI	B	111	152 = TRIFOGLIO 102 = DA FORAGGIO - EFA - AREA DI INTERESSE ECOLOGICO - COLTURE AZOTOFISSATRICI 053 = ERBAIO IN PUREZZA, ANNUALE - NON PERMANENTE 043 = DI LEGUMINOSE	06,09,61	11/11/2018	Epoca: autunno vernina				
			00124	000			10/11/2019		NO	N.D.	9	5

ISOLA	Comune	Sez.	Fog.	Occupazione del suolo - Destinazione d'uso - Uso - Qualità - Varietà	Impianto arboreo: Anno di impianto Allevamento Sesto Numero di piante	Supe. coltivata (Ha,Aa,Ca)	Data Inizio Coltivazione	Semina: Epoca Tipo		Potenzialità irrigua	Presenza strutture aziendali	Quota (m. s.l.m.)
		Part.	Sub.				Data Fine Coltivazione	Colt. Princ.	Rotaz. Colt.	Tipologia impianto di irrigazione	(*) Criterio di mantenimento delle superfici	Pendenza (%)
40)	IT01/TDDNGL73B13G203F/AAA03	SASSARI	B	111	800 = ERBAIO 002 = DA FORAGGIO 050 = ANNUALE - NON PERMANENTE 044 = MISTO 000	00,07,04	11/11/2018	Epoca: autunno vernina				
			00124				10/11/2019	NO	N.D.		9	5
41)	IT01/TDDNGL73B13G203F/AAA03	SASSARI	B	111	800 = ERBAIO 002 = DA FORAGGIO 050 = ANNUALE - NON PERMANENTE 044 = MISTO 000	05,97,08	11/11/2018	Epoca: autunno vernina				
			00124				10/11/2019	NO	N.D.		9	5
42)	IT01/TDDNGL73B13G203F/AAA03	SASSARI	B	111	780 = USO NON AGRICOLO - TARE 000 000 000 000	00,00,02				NO	N.D.	
			00124									5
43)	IT01/TDDNGL73B13G203F/AAA03	SASSARI	B	111	780 = USO NON AGRICOLO - TARE 000 000 000 000	00,01,44				NO	N.D.	
			00124									5
44)	IT01/TDDNGL73B13G203F/AAA02	SASSARI	B	113	899 = PRATO PASCOLO 002 = DA FORAGGIO 052 = NON AVVICENDATO PER ALMENO 5 ANNI - PERMANENTE 045 = DI GRAMINACEE 000	00,89,44				NO	N.D.	1
			00004									11
45)	IT01/TDDNGL73B13G203F/AAA02	SASSARI	B	113	899 = PRATO PASCOLO 002 = DA FORAGGIO 052 = NON AVVICENDATO PER ALMENO 5 ANNI - PERMANENTE 045 = DI GRAMINACEE 000	01,06,86				NO	N.D.	1
			00004									11
46)	IT01/TDDNGL73B13G203F/AAA02	SASSARI	B	113	336 = PRATO POLIFITA 002 = DA FORAGGIO 051 = AVVICENDATO - NON PERMANENTE 044 = MISTO 000	00,21,72	11/11/2018	Epoca: autunno vernina				
			00004				10/11/2019	NO	N.D.		9	11
47)	IT01/TDDNGL73B13G203F/AAA02	SASSARI	B	113	336 = PRATO POLIFITA 002 = DA FORAGGIO 051 = AVVICENDATO - NON PERMANENTE 044 = MISTO 000	01,94,71	11/11/2018	Epoca: autunno vernina				
			00004				10/11/2019	NO	N.D.		9	11
48)	IT01/TDDNGL73B13G203F/AAA02	SASSARI	B	113	899 = PRATO PASCOLO 002 = DA FORAGGIO 052 = NON AVVICENDATO PER ALMENO 5 ANNI - PERMANENTE 045 = DI GRAMINACEE 000	00,35,04				NO	N.D.	1
			00006									19
49)	IT01/TDDNGL73B13G203F/AAA02	SASSARI	B	113	054 = PASCOLO ARBORATO - TARA 50% 002 = DA FORAGGIO 009 = PASCOLO MAGRO NON AVVICENDATO PER ALMENO 5 ANNI - PERMANENTE 000 000	02,77,67				NO	N.D.	1
			00006									19
50)	IT01/TDDNGL73B13G203F/AAA02	SASSARI	B	113	336 = PRATO POLIFITA 002 = DA FORAGGIO 051 = AVVICENDATO - NON PERMANENTE 044 = MISTO 000	00,15,71	11/11/2018	Epoca: autunno vernina				
			00006				10/11/2019	NO	N.D.		9	19
51)	IT01/TDDNGL73B13G203F/AAA02	SASSARI	B	113	336 = PRATO POLIFITA 002 = DA FORAGGIO 051 = AVVICENDATO - NON PERMANENTE 044 = MISTO 000	00,40,24	11/11/2018	Epoca: autunno vernina				
			00007				10/11/2019	NO	N.D.		9	14
52)	IT01/TDDNGL73B13G203F/AAA02	SASSARI	B	113	152 = TRIFOGLIO 102 = DA FORAGGIO - EFA - AREA DI INTERESSE ECOLOGICO - COLTURE AZOTOFISSATRICI 053 = ERBAIO IN PUREZZA, ANNUALE - NON PERMANENTE 043 = DI LEGUMINOSE 000	10,57,13	11/11/2018	Epoca: autunno vernina		NO		
			00009				10/11/2019	NO	N.D.		9	13

ISOLA	Comune	Sez.	Fog.	Occupazione del suolo - Destinazione d'uso - Uso - Qualità - Varietà	Impianto arboreo: Anno di impianto Allevamento Sesto Numero di piante	Supe. coltivata (Ha,Aa,Ca)	Data Inizio Coltivazione	Semina: Epoca Tipo		Potenzialità irrigua	Presenza strutture aziendali	Quota (m. s.l.m.)
		Data Fine Coltivazione	Colt. Princ.				Rotaz. Colt.	Tipologia impianto di irrigazione	(*) Criterio di mantenimento delle superfici	Pendenza (%)		
53)	IT01/TDDNGL73B13G203F/AAA02	SASSARI	B	113	870 = ORZO 011 = FAVE, SEMI, GRANELLA 000 000 000	00,01,35	11/11/2018	Epoca: autunno vernina		NO		
			00009				10/11/2019	NO	N.D.		9	13
54)	IT01/TDDNGL73B13G203F/AAA02	SASSARI	B	113	780 = USO NON AGRICOLO - TARE 000 000 000	00,06,48						
			00009					NO	N.D.			13
55)	IT01/TDDNGL73B13G203F/AAA02	SASSARI	B	113	780 = USO NON AGRICOLO - TARE 000 000 000	00,14,19						
			00009					NO	N.D.			13
56)	IT01/TDDNGL73B13G203F/AAA02	SASSARI	B	113	063 = PASCOLO POLIFITA CON ROCCIA AFFIORANTE TARA 20% 002 = DA FORAGGIO 009 = PASCOLO MAGRO NON AVVICENDATO PER ALMENO 5 ANNI - PERMANENTE 000 000	00,47,13					1	9
			00057					NO	N.D.			
57)	IT01/TDDNGL73B13G203F/AAA02	SASSARI	B	113	063 = PASCOLO POLIFITA CON ROCCIA AFFIORANTE TARA 20% 002 = DA FORAGGIO 009 = PASCOLO MAGRO NON AVVICENDATO PER ALMENO 5 ANNI - PERMANENTE 000 000	00,60,83					1	9
			00057					NO	N.D.			
58)	IT01/TDDNGL73B13G203F/AAA02	SASSARI	B	113	063 = PASCOLO POLIFITA CON ROCCIA AFFIORANTE TARA 20% 002 = DA FORAGGIO 009 = PASCOLO MAGRO NON AVVICENDATO PER ALMENO 5 ANNI - PERMANENTE 000 000	01,14,23					1	9
			00057					NO	N.D.			
59)	IT01/TDDNGL73B13G203F/AAA02	SASSARI	B	113	063 = PASCOLO POLIFITA CON ROCCIA AFFIORANTE TARA 20% 002 = DA FORAGGIO 009 = PASCOLO MAGRO NON AVVICENDATO PER ALMENO 5 ANNI - PERMANENTE 000 000	05,92,10					1	9
			00057					NO	N.D.			
60)	IT01/TDDNGL73B13G203F/AAA02	SASSARI	B	113	103 = PASCOLO ARBORATO - CESPUGLIATO TARA 20% 002 = DA FORAGGIO 009 = PASCOLO MAGRO NON AVVICENDATO PER ALMENO 5 ANNI - PERMANENTE 000 000	21,01,01					1	9
			00057					NO	N.D.			
61)	IT01/TDDNGL73B13G203F/AAA02	SASSARI	B	113	152 = TRIFOGLIO 102 = DA FORAGGIO - EFA - AREA DI INTERESSE ECOLOGICO - COLTURE AZOTOFISSATRICI 000 000 000	04,46,28	11/11/2018	Epoca: autunno vernina		NO		
			00057				10/11/2019	NO	N.D.		9	9
62)	IT01/TDDNGL73B13G203F/AAA02	SASSARI	B	113	152 = TRIFOGLIO 102 = DA FORAGGIO - EFA - AREA DI INTERESSE ECOLOGICO - COLTURE AZOTOFISSATRICI 053 = ERBAIO IN PUREZZA, ANNUALE - NON PERMANENTE 043 = DI LEGUMINOSE 000	02,29,52	11/11/2018	Epoca: autunno vernina		NO		
			00057				10/11/2019	NO	N.D.		9	9
63)	IT01/TDDNGL73B13G203F/AAA02	SASSARI	B	113	870 = ORZO 011 = FAVE, SEMI, GRANELLA 000 000 000	00,18,61	11/11/2018	Epoca: autunno vernina		NO		
			00057				10/11/2019	NO	N.D.		9	9
64)	IT01/TDDNGL73B13G203F/AAA02	SASSARI	B	113	870 = ORZO 011 = FAVE, SEMI, GRANELLA 000 000 000	00,60,42	11/11/2018	Epoca: autunno vernina		NO		
			00057				10/11/2019	NO	N.D.		9	9
65)	IT01/TDDNGL73B13G203F/AAA02	SASSARI	B	113	870 = ORZO 011 = FAVE, SEMI, GRANELLA 000 000 000	01,16,83	11/11/2018	Epoca: autunno vernina		NO		
			00057				10/11/2019	NO	N.D.		9	9

ISOLA	Comune	Sez.	Fog.	Occupazione del suolo - Destinazione d'uso - Uso - Qualità - Varietà	Impianto arboreo: Anno di impianto Allevamento Sesto Numero di piante	Supe. coltivata (Ha,Aa,Ca)	Data Inizio Coltivazione	Semina: Epoca Tipo		Potenzialità irrigua	Presenza strutture aziendali	Quota (m. s.l.m.)
		Part.	Sub.				Data Fine Coltivazione	Colt. Princ.	Rotaz. Colt.	Tipologia impianto di irrigazione	(*) Criterio di mantenimento delle superfici	Pendenza (%)
66)	IT01/TDDNGL73B13G203F/AAA03	SASSARI	B	113	054 = PASCOLO ARBORATO - TARA 50% 002 = DA FORAGGIO 009 = PASCOLO MAGRO NON AVVICENDATO PER ALMENO 5 ANNI - PERMANENTE	26,97,53						
			00058	000 000					NO	N.D.		1 11
67)	IT01/TDDNGL73B13G203F/AAA03	SASSARI	B	113	046 = LOIETTO LOGLIO 002 = DA FORAGGIO 053 = ERBAIO IN PUREZZA, ANNUALE - NON PERMANENTE 045 = DI GRAMINACEE	03,31,72	11/11/2018	Epoca: autunno vernina				
			00058	000			10/11/2019		NO	N.D.		9 11
68)	IT01/TDDNGL73B13G203F/AAA03	SASSARI	B	113	800 = ERBAIO 002 = DA FORAGGIO 050 = ANNUALE - NON PERMANENTE 044 = MISTO	00,66,14	11/11/2018	Epoca: autunno vernina				
			00058	000			10/11/2019		NO	N.D.		9 11
69)	IT01/TDDNGL73B13G203F/AAA03	SASSARI	B	113	800 = ERBAIO 002 = DA FORAGGIO 050 = ANNUALE - NON PERMANENTE 044 = MISTO	00,98,19	11/11/2018	Epoca: autunno vernina				
			00058	000			10/11/2019		NO	N.D.		9 11
70)	IT01/TDDNGL73B13G203F/AAA03	SASSARI	B	113	054 = PASCOLO ARBORATO - TARA 50% 002 = DA FORAGGIO 009 = PASCOLO MAGRO NON AVVICENDATO PER ALMENO 5 ANNI - PERMANENTE	05,80,63						
			00059	000 000					NO	N.D.		1 13
71)	IT01/TDDNGL73B13G203F/AAA03	SASSARI	B	113	800 = ERBAIO 002 = DA FORAGGIO 050 = ANNUALE - NON PERMANENTE 044 = MISTO	00,72,05	11/11/2018	Epoca: autunno vernina				
			00059	000			10/11/2019		NO	N.D.		9 13

DICHIARAZIONI DEL CAA

Il sottoscritto PINNA FRANCESCO, operatore dell'Ufficio 159090001 CAA Liberi Prof.- SASSARI - 001, dichiara che:

- 1) Il presente Fascicolo Aziendale e' stato costituito/aggiornato ed e' custodito in ottemperanza alle disposizioni impartite dall'Organismo Pagatore AGEA con DM 162 del 12/01/2015
- 2) Il produttore e' stato identificato a mezzo documento di riconoscimento in corso di validita' i cui riferimenti sono registrati a sistema.
- 3) Il produttore e' stato informato delle eventuali segnalazioni presenti sul sistema SIAN.
- 4) Il produttore ha firmato il presente atto.

Timbro e firma dell'operatore dell'Ufficio CAA

DICHIARAZIONI DEL PRODUTTORE O DEL LEGALE RAPPRESENTANTE

Il sottoscritto, dopo aver preso visione delle informazioni riportate nel presente atto di validazione dati, dichiara, sotto la propria responsabilita', ai sensi e per gli effetti del D.P.R. 445/2000, che le suddette informazioni descrivono puntualmente la situazione aziendale e che corrispondono alla realta'; tali informazioni sono coerenti con i documenti forniti dal sottoscritto per la costituzione e l'aggiornamento del proprio Fascicolo Aziendale.

Il sottoscritto dichiara di concordare con i risultati dei rilievi tecnici di occupazione del suolo effettuati dall'AGEA.

Il sottoscritto e' consapevole che le informazioni ed i dati riportati nelle sezioni "CONSISTENZA TERRENI", "PIANO DI COLTIVAZIONE" e "FABBRICATI" potranno essere utilizzate, ai sensi della legge n.286/2006, ai fini della dichiarazione di variazione colturale da rendere all'Agenzia delle Entrate.

Il sottoscritto e' a conoscenza che il presente atto di validazione riassuntivo dei dati forniti per la costituzione/aggiornamento del fascicolo aziendale costituisce parte integrante e sostanziale di tutte le istanze eventualmente presentate ad AGEA e che tali dati sono oggetto di specifici controlli SIGC le cui risultanze sono consultabili a sistema sul fascicolo elettronico.

Il sottoscritto e' consapevole altresì che le informazioni inserite nel fascicolo elettronico hanno efficacia per i procedimenti amministrativi a decorrere dalla data di sottoscrizione del presente atto.

Firma del produttore o del legale rappresentante

INFORMATIVA PER IL TRATTAMENTO DEI DATI PERSONALI

L'Agenzia per le Erogazioni in Agricoltura (AGEA), in qualita di Titolare del trattamento, fa presente che le informazioni di cui agli artt. 13 e 14 del Regolamento (UE) 2016/679 (GDPR) sono quelle rese nell'informativa disponibile sulla Privacy Policy pubblicata sul sito web dell'AGEA - www.agea.gov.it. Ad integrazione di dette informazioni, si fa presente che qualora il produttore abbia autorizzato, nella sezione Coordinate Bancarie di cui alla presente Scheda di Valutazione, l'Agenzia a rendere disponibili ai CAA mandatari tutti i propri dati, anche in forma aggregata per agevolare l'interlocuzione con gli Istituti di credito convenzionati ai fini della concessione di anticipazioni finanziarie sulla PAC, detta finalita si basa sul consenso al trattamento, manifestato nella suddetta sezione.

Firma del produttore o di un suo rappresentante

**AGEA - FASCICOLO AZIENDALE
ATTO DI ISCRIZIONE / ATTO DI AGGIORNAMENTO
VALIDAZIONE DATI**



00377311691

(D.M. 12 gennaio 2015 "Semplificazione")

Protocollo : AGEA.CAA1270.2020.0000524

Mandato :	CAA LIBERI PROF.- SASSARI - 001
Data sottoscrizione del mandato :	14/01/2003

DATI ANAGRAFICI E AZIENDALI

CUAA :	TDDNGL73B13G203F		
Partita IVA :	01574220909	Attività (codici ATECO):	01-45-00 ALLEVAMENTO DI OVINI E CAPRINI
Denominazione :	TEDDE ANGELO		
Forma giuridica:	DITTA INDIVIDUALE		
Titolare o Rappresentante legale:	TDDNGL73B13G203F - TEDDE ANGELO		
Data di nascita :	13/02/1973	Comune di nascita :	OZIERI
		Prov :	SS

RECAPITO (efficace per tutti i procedimenti amministrativi con l'AGEA):

Indirizzo :	VIA VENTICINQUE LUGLIO 9 INT 2 07040 OLMEDO (SS)		
PEC:	angelotedde73@pec.it		
Mail:		Telefono:	079902229

Numero Registro (RI) :		Data iscrizione registro:	18/12/1996
Sezione (ordinaria e speciale) e qualifica:			
Numero REA	SS 119102		
Attività agricola (codice e descrizione):	01-45-00 ALLEVAMENTO DI OVINI E CAPRINI		
Data inizio	02/12/2009		
Matricola INPS :		Data iscrizione INPS:	01/01/2017

Orientamento Tecnico - Economico - OTE

OTE: 481 - AZIENDE OVINE SPECIALIZZATE

Dimensione 214502.67 €

Coltura/Specie	Dimensione	u.m.	Produzione standard tot. €
PASCOLI MAGRI	14.94	Ha	2174.02
ALTRE PIANTE FORAGGIERE	43.64	Ha	23543.85
ALTRE SUPERFICI (AREE OCCUPATE DA FABBRICATI, GIARDINI ORNAMENTALI, CORTILI, STRADE PODERALI, STAGNI, CAVE, TERRE STERILI, ECC.)	0.22	Ha	0.0
ERBAI TEMPORANEI	17.03	Ha	7409.28
PASCOLI MAGRI	73.3	Ha	10664.84
PASCOLI MAGRI	1.2	Ha	173.89
ALTRO FORAGGIO VERDE	0.72	Ha	487.28
PASCOLI MAGRI	21.08	Ha	3067.36
ALTRO FORAGGIO VERDE	5.85	Ha	3956.89
ORZO	6.25	Ha	2586.39
ALTRO FORAGGIO VERDE	6.01	Ha	4065.77
SUPERFICIE AGRICOLA NON UTILIZZATA (SUPERFICI AGRICOLE CHE NON SONO PIÙ COLTIVATE PER RAGIONI ECONOMICHE, SOCIALI O D'ALTRO TIPO E CHE NON ENTRANO NELL'AVVICENDAMENTO)	0.45	Ha	0.0
ERBAI TEMPORANEI	2.31	Ha	1006.51
ALTRE COLTIVAZIONI PERMANENTI	0.99	Ha	1511.71
EQUINI	0	N.	0.0
ALTRI OVINI	888	N.	153854.88

RIEPILOGO DELLA COMPOSIZIONE DEL PATRIMONIO AZIENDALE (art. 3, comma 2 DM 12 gennaio 2015, n. 162)**COMPOSIZIONE TERRITORIALE****Elenco delle particelle catastali**

COMUNE	SEZ	FOG	PART	SUB	Forma di conduzione e n. protocollo	Proprietario	Cond. Parz.	Data Iniz. Cond.	Data Fine Cond.	Sup. catastale (Ha,Aa,Ca)	Sup. grafica (Ha,Aa,Ca)	Sup. condotta (Ha,Aa,Ca)
1) SASSARI	B	111	00098		COMODATO AGEA.CAA1270.2014.0000092		SI	01/01/2005	31/12/2035	00,04,98	00,04,98	00,04,98
2) OLMEDO		8	00005		AFFITTO AGEA.CAA1270.2018.0000736	PULEDDA PIETRO LUIGI	SI	01/01/2018	31/12/2023	44,80,41	44,46,72	44,46,72
3) OLMEDO		8	00008		AFFITTO AGEA.CAA1270.2018.0000736	PULEDDA PIETRO LUIGI	SI	01/01/2018	31/12/2023	08,01,60	08,04,06	08,04,06

Elenco delle particelle catastali

COMUNE	SEZ	FOG	PART	SUB	Forma di conduzione e n. protocollo	Proprietario	Cond. Parz.	Data Iniz. Cond.	Data Fine Cond.	Sup. catastale (Ha,Aa,Ca)	Sup. grafica (Ha,Aa,Ca)	Sup. condotta (Ha,Aa,Ca)
4) SASSARI	B	111	00012		PROPRIETA'	TEDDE ANGELO	SI	11/11/2017		05,39,65	05,38,05	05,38,05
5) SASSARI	B	111	00108		COMODATO AGEA.CAA1270.2014.0000092		SI	01/01/2005	31/12/2035	00,09,40	00,09,47	00,09,47
6) SASSARI	B	111	00123		PROPRIETA'	TEDDE ANGELO	SI	11/11/2017		28,97,38	28,82,47	28,51,02
7) SASSARI	B	111	00124		PROPRIETA'	TEDDE ANGELO	SI	11/11/2017		14,28,90	14,21,32	14,20,55
8) SASSARI	B	113	00004		PROPRIETA'	TEDDE ANGELO	SI	23/01/2008		04,15,20	04,12,73	04,12,73
9) SASSARI	B	113	00006		PROPRIETA'	TEDDE ANGELO	SI	18/04/2008		03,30,93	03,28,42	03,28,42
10) SASSARI	B	113	00007		PROPRIETA'	TEDDE ANGELO	SI	02/07/2007		00,44,06	00,43,88	00,43,88
11) SASSARI	B	113	00009		PROPRIETA'	TEDDE ANGELO	SI	02/07/2007		10,85,11	10,85,33	10,85,33
12) SASSARI	B	113	00057		PROPRIETA'	TEDDE ANGELO	SI	23/09/2010		39,51,84	39,11,65	39,11,65
13) SASSARI	B	113	00058		PROPRIETA'	TEDDE ANGELO	NO	11/11/2016		32,28,49	31,93,59	31,93,59
14) SASSARI	B	113	00059		PROPRIETA'	TEDDE ANGELO	NO	11/11/2016		06,56,49	06,52,68	06,52,68

SEGNALAZIONI SUI TERRENI
VINCOLI AMMINISTRATIVI E AGRONOMICI CUI E' SOTTOPOSTA LA SUPERFICIE

Comune	Sez.	Fog.	Part.	Sub.	Vincolo su uso del suolo (occupazione, destinazione e varietà)	SIC ZPS ZVN	Zonizzazione PSR, specifiche regionali (aree A-B-C-D)	Zone Svantaggiate e Zone Montane	Tematismi Regionali	Colt. Biol.	Produzione integrata	Terreno percorso da incendi	Terreno confisc.	Data Inizio Vincolo	Data Fine Vincolo	Origine (atto amministrativo o normativo)
SASSARI	B	111	00098			ZVN: NO	C	PRESENZA								
OLMEDO		8	00005			ZVN: NO	C	ASSENZA								
OLMEDO		8	00005		054 = PASCOLO ARBORATO - TARA 50% 002 = DA FORAGGIO 009 = PASCOLO MAGRO NON AVVICENDATO PER ALMENO 5 ANNI - PERMANENTE 000 000								23/07/2015	23/07/2015	DM 20 MARZO 2015 N. 1922, FATTISPECIE D	
OLMEDO		8	00005		054 = PASCOLO ARBORATO - TARA 50% 002 = DA FORAGGIO 009 = PASCOLO MAGRO NON AVVICENDATO PER ALMENO 5 ANNI - PERMANENTE 000 000								23/07/2015	23/07/2015	DM 20 MARZO 2015 N. 1922, FATTISPECIE D	
OLMEDO		8	00008			ZVN: NO	C	ASSENZA								

Comune	Sez.	Fog.	Part.	Sub.	Vincolo su uso del suolo (occupazione, destinazione e varietà)	SIC ZPS ZVN	Zonizzazione PSR, specifiche regionali (aree A-B-C-D)	Zone Svantaggiate e Zone Montane	Tematismi Regionali	Colt. Biol.	Produzione integrata	Terreno percorso da incendi	Terreno confisc.	Data Inizio Vincolo	Data Fine Vincolo	Origine (atto amministrativo o normativo)
OLMEDO		8	00008		065 = PASCOLO POLIFITA 002 = DA FORAGGIO 009 = PASCOLO MAGRO NON AVVICENDATO PER ALMENO 5 ANNI - PERMANENTE 000 000								23/07/2015	23/07/2015		DM 20 MARZO 2015 N. 1922, FATTISPECIE D
OLMEDO		8	00008		054 = PASCOLO ARBORATO - TARA 50% 002 = DA FORAGGIO 009 = PASCOLO MAGRO NON AVVICENDATO PER ALMENO 5 ANNI - PERMANENTE 000 000								23/07/2015	23/07/2015		DM 20 MARZO 2015 N. 1922, FATTISPECIE D
OLMEDO		8	00008		054 = PASCOLO ARBORATO - TARA 50% 002 = DA FORAGGIO 009 = PASCOLO MAGRO NON AVVICENDATO PER ALMENO 5 ANNI - PERMANENTE 000 000								23/07/2015	23/07/2015		DM 20 MARZO 2015 N. 1922, FATTISPECIE D
SASSARI	B	111	00012			ZVN: NO	C	PRESENZA								
SASSARI	B	111	00108			ZVN: NO	C	PRESENZA								
SASSARI	B	111	00123			ZVN: NO	C	PRESENZA								
SASSARI	B	111	00124			ZVN: NO	C	PRESENZA								
SASSARI	B	113	00004			ZVN: NO	C	PRESENZA								
SASSARI	B	113	00006			ZVN: NO	C	PRESENZA								
SASSARI	B	113	00007			ZVN: NO	C	PRESENZA								
SASSARI	B	113	00009			ZVN: NO	C	PRESENZA								
SASSARI	B	113	00057			ZVN: NO	C	PRESENZA								
SASSARI	B	113	00058			ZVN: NO	C	PRESENZA								
SASSARI	B	113	00059			ZVN: NO	C	PRESENZA								

COMPOSIZIONE ZOOTECNICA

	Codice allevamento	Indirizzo	Specie allevata	Modalita' allevamento	Tipo di produzione	Auto. latte	Tipo di allevamento	Data Inizio	Data Fine	Proprietario Detentore	Data Agg. BDN	Numero capi per tipologia, età	Alle. bio.
1)	064SS408	LOC.BRUNESTICA SASSARI	OVINI	ESTENSIVO	LATTE	NO	OVINI E CAPRINI	01/01/1996		PROPRIETARIO	18/05/2020	N di capi medio: 888 N. Maschi adulti: 7 N. Femmine adulte: 881	
2)	064SS408	LOC.BRUNESTICA SASSARI	CAVALLI		IPPICA	NO	EQUIDI	27/03/2008		PROPRIETARIO	18/05/2020		
3)	064SS408	LOC.BRUNESTICA SASSARI	OVINI	ESTENSIVO	LATTE	NO	OVINI E CAPRINI	01/01/1996		PROPRIETARIO			

Le informazioni riportate nella sezione "COMPONENTE ZOOTECNICA" sono quelle aggiornate alla data di stampa del presente atto, tali informazioni possono non coincidere con quelle di riferimento per la richiesta di aiuti.

FABBRICATI

COMUNE	Riferimenti catastali				Conduzione	Data inizio	Data fine	Sup. (mq)	Sup. Coperta (mq)	Sup. Scoperta (mq)	Vol. (mc)	N° Posti	Utilizzatori
	SEZ	FOG	PART	SUB									
1) OLMEDO		8	00005		AFFITTO	01/01/2018	31/12/2023	22					
2) OLMEDO		8	00005		AFFITTO	01/01/2018	31/12/2023	3038					
3) OLMEDO		8	00005		AFFITTO	01/01/2018	31/12/2023	43					
4) OLMEDO		8	00008		AFFITTO	01/01/2018	31/12/2023	459					
5) SASSARI	B	111	00012		PROPRIETA'	11/11/2017		55					
6) SASSARI	B	111	00012		PROPRIETA'	11/11/2017		507					
7) SASSARI	B	111	00012		PROPRIETA'	11/11/2017		183					
8) SASSARI	B	111	00098		COMODATO	01/01/2005	31/12/2035	498					
9) SASSARI	B	111	00123		PROPRIETA'	11/11/2017		8314					
10) SASSARI	B	111	00123		PROPRIETA'	11/11/2017		228					
11) SASSARI	B	111	00123		PROPRIETA'	11/11/2017		775					
12) SASSARI	B	111	00123		PROPRIETA'	11/11/2017		1747					
13) SASSARI	B	111	00124		PROPRIETA'	11/11/2017		669					

COMUNE	Riferimenti catastali				Conduzione	Data inizio	Data fine	Sup. (mq)	Sup. Coperta (mq)	Sup. Scoperta (mq)	Vol. (mc)	N° Posti	Utilizzatori
	SEZ	FOG	PART	SUB									
14) SASSARI	B	111	00124		PROPRIETA'	11/11/2017		403					
15) SASSARI	B	111	00124		PROPRIETA'	11/11/2017		44					
16) SASSARI	B	113	00007		PROPRIETA'	02/07/2007		364					
17) SASSARI	B	113	00009		PROPRIETA'	02/07/2007		619					
18) SASSARI	B	113	00057		PROPRIETA'	23/09/2010		9854					
19) SASSARI	B	113	00057		PROPRIETA'	23/09/2010		2615					

MEZZI DI PRODUZIONE

MANODOPERA

VINCOLI AZIENDALI

TITOLI ALL'AIUTO

I titoli definitivi vengono determinati entro il 1 aprile 2016, ai sensi dell'articolo 18 del Reg. (UE) n. 639/2014

LEGAMI ASSOCIATIVI

Organismo collettivo di adesione				
Codice Fiscale	Denominazione	Tipologia di Organismo di adesione	Attività dell'Organismo collettivo	Data di inizio validità
1) 92015030908	CONSORZIO DI DIFESA DELLE PROD.INT.DELLA PROVINCIA DI SASSARI	CONSORZIO		

ISCRIZIONE AD ALBI E REGISTRI

DOCUMENTI PRESENTI NEL FASCICOLO CARTACEO

Sezione dati	Tipologia documento	N. Protocollo	Data sottoscrizione	Data decorrenza	Data scadenza
1) IDENTITA' DEL TITOLARE	DOCUMENTO DI IDENTITA'	AGEA.CAA1270.2019.0000024		10/04/2018	13/02/2029
2) PARTITA IVA	COPIA TAGLIANDO ATTRIBUZIONE P.IVA	AGEA.CAA1270.2005.0001201		03/12/1992	
3) CODICE FISCALE	COPIA CERTIFICATO ATTRIBUZIONE C.F.	AGEA.CAA1270.2005.0001200		01/01/1988	
4) VINCOLO AGROAMBIENTALE INTERAGENTE CON LA PRODUTTIVITA' AZIENDALE NEL TRIENNIO	DICHIARAZIONE SOSTITUTIVA PER AZIENDA BIOLOGICA CHE HA ATTIVATO LA SPECIFICA MISURA ATTRAVERSO IL REG. 2078/92 O ATTRAVERSO IL REG. 1257/99	AGEA.AACO.2005.0033001		10/01/2005	
5) VINCOLO AGROAMBIENTALE INTERAGENTE CON LA PRODUTTIVITA' AZIENDALE NEL TRIENNIO	DICHIARAZIONE SOSTITUTIVA SULL'ADESIONE AL REG. 2078/92 O AL REG. 1257/99	AGEA.AACO.2005.0032999		10/01/2005	
6) EPIZOOZIA SUL PATRIMONIO ZOOTECNICO	CERTIFICATO RILASCIATO DALL'AUTORITA' COMPETENTE ATTESTANTE CAUSA, SPECIE E NUMERO DI CAPI INTERESSATI ALL'EVENTO CALAMITOSO	AGEA.AACO.2005.0032616		06/12/2004	
7) EPIZOOZIA SUL PATRIMONIO ZOOTECNICO	DICHIARAZIONE SOSTITUTIVA INDICANTE: DESCRIZIONE DELL'EVENTO, PERIODO E NESSO DI CAUSALITA' CON IL MINOR PAGAMENTO	AGEA.AACO.2005.0032615		06/12/2004	
8) IDENTITA' DEL TITOLARE	DOCUMENTO DI IDENTITA'	AGEA.CAA1270.2005.0001199		24/09/1991	11/10/2021
9) COMODATO	DICHIARAZIONE SOSTITUTIVA DI ATTO NOTORIO ATTESTANTE LA QUALITA' DEL COMODATARIO, GLI ESTREMI DEL FONDO E LE GENERALITA' DEL PROPRIETARIO COMODANTE	AGEA.CAA1270.2014.0000092		01/01/2005	31/12/2035

Sezione dati	Tipologia documento	N. Protocollo	Data sottoscrizione	Data decorrenza	Data scadenza
10)AFFITTO	DICHIARAZIONE SOSTITUTIVA ATTESTANTE IL RAPPORTO DI AFFITTO VERBALE E DICHIARAZIONE DI REGISTRAZIONE	AGEA.CAA1270.2018.0000736	02/01/2018	01/01/2018	31/12/2023

COORDINATE BANCARIE

Il produttore manifesta interesse all'eventuale utilizzo della anticipazione dei contributi PAC per la Domanda Unica della campagna corrente ovvero successiva di cui al protocollo di intesa MIPAAF - ABI - AGEA del 06/05/2016 e autorizza l'AGEA a rendere disponibili al CAA mandatario tutti i propri dati, anche in forma aggregata per agevolare l'interlocuzione con gli Istituti di credito convenzionati ai fini della concessione di anticipazioni finanziarie sulla PAC. Detta autorizzazione si intende resa anche per il connesso trattamento di dati personali, ai sensi dell'art. 7 del Regolamento (UE) 2016/679 (GDPR). Per il dettaglio dell'Informativa, di cui agli artt. 13 e 14 del GDPR) si rinvia a quanto riportato in calce alla presente scheda di validazione.

IBAN	Nazione	Istituto	Agenzia	Data Registrazione
1)IT53Y0306917234100000001798	ITALIA (AREA S.E.P.A.)	INTESA SANPAOLO SPA	SASSARI VIA LONDRA VIA LONDRA 19 SASSARI	06/07/2017
2)IT80P010051720000000029585	ITALIA (AREA S.E.P.A.)	BANCA NAZIONALE DEL LAVORO SPA	FILIALE DI SASSARI PIAZZA D'ITALIA, 35 SASSARI	07/10/2009

Il sottoscritto dichiara che:

- . i codici IBAN riportati sono intestati all'azienda / produttore titolare del fascicolo aziendale,
- . i codici IBAN indicati identificano il rapporto corrispondente con il proprio istituto di credito e saranno utilizzati per i pagamenti degli aiuti / premi da parte dell'Organismo pagatore AGEA.

Il sottoscritto dichiara altresì di essere a conoscenza che l'Organismo Pagatore AGEA riterrà correttamente eseguiti i pagamenti effettuati utilizzando i codici IBAN sopra riepilogati (direttiva 2007/64/CE del 13/11/2007, applicata in Italia con L. n. 88/2009 e con D.Lgs. n.11 del 27/01/2010).

Firma del produttore o del legale rappresentante

CONSISTENZA TERRITORIALE AZIENDALE AL 15/05/2020 E ALLA DATA DI SOTTOSCRIZIONE DELLA PRESENTE SCHEDA

Riepilogo della consistenza terreni	N. Particelle	Superficie Totale (Ha,Aa,Ca)
1) PROPRIETA'	10	144,37,90
2) AFFITTO	2	52,50,78
3) ALTRA FORMA	2	00,14,45
Totale azienda	14	197,03,13

Isole			Superficie Isola (Ha,Aa,Ca)	
Cod. Belfiore	Sezione	Foglio	Particella	Subalterno
IT01/TDDNGL73B13G203F/AAA02			57,82,01	
I452	B	113	00004	

Isole		Superficie Isola (Ha,Aa,Ca)		
Cod. Belfiore	Sezione	Foglio	Particella	Subalterno
I452	B	113	00006	
I452	B	113	00007	
I452	B	113	00057	
I452	B	113	00009	
IT01/TDDNGL73B13G203F/AAA03			86,70,36	
I452	B	113	00059	
I452	B	111	00108	
I452	B	111	00012	
I452	B	113	00058	
I452	B	111	00124	
I452	B	111	00098	
I452	B	111	00123	
IT01/TDDNGL73B13G203F/AAA04			52,50,78	
G046		8	00005	
G046		8	00008	

Isole	Superficie condotta (Ha,Aa,Ca)
Identificativo Parcella di Riferimento	
IT01/TDDNGL73B13G203F/AAA03	86,70,36
IT01-18-SAR-179-AM089-W	
IT01-18-SAR-179-AM743-U	
IT01-18-SAR-179-AM744-W	
IT01-18-SAR-179-AM745-A	
IT01-18-SAR-179-AM746-C	
IT01-18-SAR-179-AM747-E	
IT01-18-SAR-179-AM748-G	
IT01-18-SAR-179-AM749-I	
IT01-18-SAR-179-AM750-P	
IT01-18-SAR-179-AM752-T	
IT01-18-SAR-179-AM754-X	
IT01-18-SAR-179-AM757-F	
IT01-18-SAR-179-AM759-J	
IT01-18-SAR-179-AM761-P	
IT01-18-SAR-179-AM762-U	
IT01-19-SAR-179-AF755-V	
IT01-19-SAR-179-AF756-X	
IT01-19-SAR-179-AG108-G	
IT01-19-SAR-179-AG109-I	
IT01-19-SAR-179-AG110-P	

Identificativo Parcella di Riferimento

IT01-19-SAR-179-AG114-X	
IT01-19-SAR-179-AG115-B	
IT01-19-SAR-179-AG116-D	
IT01/TDDNGL73B13G203F/AAA04	52,50,78
IT01-18-SAR-179-AM751-O	
IT01-18-SAR-179-AM753-V	
IT01-18-SAR-179-AM755-B	
IT01-18-SAR-179-AM756-D	
IT01-18-SAR-179-AM758-H	
IT01-18-SAR-192-AI822-L	
IT01-18-SAR-192-AI826-V	
IT01-18-SAR-192-AI827-X	
IT01-18-SAR-192-AI832-M	
IT01-18-SAR-192-AI833-O	
IT01-18-SAR-192-AI834-Q	
IT01-18-SAR-192-AI837-Y	
IT01-19-SAR-179-AG112-T	
IT01-19-SAR-192-AF811-D	
IT01/TDDNGL73B13G203F/AAA02	57,82,01
IT01-18-SAR-179-AM760-Q	
IT01-18-SAR-192-AI821-G	
IT01-18-SAR-192-AI823-N	
IT01-18-SAR-192-AI824-P	
IT01-18-SAR-192-AI825-T	
IT01-18-SAR-192-AI828-Z	
IT01-18-SAR-192-AI829-B	
IT01-18-SAR-192-AI830-I	
IT01-18-SAR-192-AI831-H	
IT01-18-SAR-192-AI835-U	
IT01-18-SAR-192-AI836-W	
IT01-19-SAR-179-AG107-E	
IT01-19-SAR-179-AG111-O	
IT01-19-SAR-179-AG113-V	

Identificativo Parcella di Riferimento

IT01-19-SAR-179-AG117-F
IT01-19-SAR-192-AF807-T
IT01-19-SAR-192-AF808-V
IT01-19-SAR-192-AF809-X
IT01-19-SAR-192-AF810-E
IT01-19-SAR-192-AF812-I
IT01-19-SAR-192-AF813-K

Riepilogo occupazione del Suolo

Superficie
Dichiarata (Ha,Aa,Ca)Superficie
Riscontrata (Ha,Aa,Ca)

N. piante

100-SUPERFICIE AGRICOLA

110-SEMINATIVO

111-TERRENO UTILIZZATO PER COLTIVAZIONI AGRICOLE

666-SEMINATIVO

. 800-ERBAIO

. 870-ORZO

12,97,77

12,97,77

00,72,05

12,25,72

111-TERRENO UTILIZZATO PER COLTIVAZIONI AGRICOLE

1111-EFA - J - AZOTOFISSATRICI

666-SEMINATIVO

. 152-TRIFOGLIO

43,63,69

43,63,69

43,63,69

112-ERBA O ALTRE PIANTE ERBACEE DA FORAGGIO NON PERMANENTI

666-SEMINATIVO

. 336-PRATO POLIFITA

. 800-ERBAIO

22,88,04

22,88,04

17,02,97

05,85,07

120-COLTURE PERMANENTI DIVERSE DAI PRATI PERMANENTI

121-COLTURE FUORI AVVICENDAMENTO CHE OCCUPANO IL TERRENO
PER ALMENO CINQUE ANNI E FORNISCONO RACCOLTI RIPETUTI:
COLTURE ARBOREE

651-COLTIVAZIONI ARBOREE SPECIALIZZATE

. 651-COLTIVAZIONI ARBOREE SPECIALIZZATE

00,99,21

00,99,21

00,99,21

130-PRATO PERMANENTE

131-ERBA O ALTRE PIANTE ERBACEE DA FORAGGIO PERMANENTI

638-PASCOLO SENZA TARA

. 899-PRATO PASCOLO

02,31,34

02,31,34

02,31,34

131-ERBA O ALTRE PIANTE ERBACEE DA FORAGGIO PERMANENTI

1311-PRATI PERMANENTI CESPUGLIATI, ARBORATI E/O
CON ROCCIA AFFIORANTE SENZA TARA

638-PASCOLO SENZA TARA

01,19,51

01,19,51

Riepilogo occupazione del Suolo
**Superficie
Dichiarata (Ha,Aa,Ca)**
**Superficie
Riscontrata (Ha,Aa,Ca)**
N. piante

. 065-PASCOLO POLIFITA	01,19,51		
132-SPECIE ARBUSTIVE E/O ARBOREE/PRASSI LOCALI CONSOLIDATE			
1321-PRATI PERMANENTI CESPUGLIATI, ARBORATI E/O CON ROCCIA AFFIORANTE CON TARA 20%			
659-PASCOLO CON TARA FINO AL 20%	36,02,32	36,02,32	
. 063-PASCOLO POLIFITA CON ROCCIA AFFIORANTE TARA 20%	14,94,17		
. 103-PASCOLO ARBORATO - CESPUGLIATO TARA 20%	21,08,15		
1322-PRATI PERMANENTI CESPUGLIATI, ARBORATI E/O CON ROCCIA AFFIORANTE CON TARA 50%			
654-PASCOLO CON TARA FINO AL 50%	73,29,79	73,29,79	
. 054-PASCOLO ARBORATO - TARA 50%	73,29,79		
200-SUPERFICIE NON AGRICOLA			
230-USO DIVERSO DALL'AGRICOLA O FORESTALE			
660-MANUFATTI	03,04,37		
. MANUFATTO NON DETTAGLIATO	03,04,37		
770-AREA NON PASCOLABILE	00,45,03	00,45,03	
. 770-USO NON AGRICOLO - AREE NON COLTIVABILI	00,45,03		
780-TARE	00,22,11	00,22,11	
. 780-USO NON AGRICOLO - TARE	00,22,11		
Totale azienda	197,03,18	193,98,81	0
Di cui totale superficie non mantenuta	00,00,00	00,00,00	

PIANO DI COLTIVAZIONE - APPEZZAMENTI COLTURALI (art. 9 DM 12 gennaio 2015, n. 162)

(*) I criteri di mantenimento sono descritti secondo la codifica riportata nelle circolari AGEA ACIU.2015.141 del 20 MARZO 2015 e ACIU.2015.343 del 23 LUGLIO 2015:

- 1 = PASCOLAMENTO CON ANIMALI PROPRI
- 2 = PASCOLAMENTO CON ANIMALI DI TERZI
- 3 = SFALCIO MANUALE
- 4 = SFALCIO MECCANIZZATO
- 5 = PRATICHE COLTURALI VOLTE AL MIGLIORAMENTO
- 6 = SFALCIO CON CADENZA BIENNALE
- 7 = PASCOLAMENTO E SFALCIO
- 8 = NESSUNA PRATICA
- 9 = PRATICA ORDINARIA
- 10 = PRATICA STABILITA NELL'AMBITO DELLE MISURE DI CONSERVAZIONE O DEI PIANI DI GESTIONE PRESCRITTI DAGLI ENTI GESTORI DEI SITI DI IMPORTANZA COMUNITARIA (SIC) E DELLE ZONE DI PROTEZIONE SPECIALE (ZPS).

ISOLA	Appezzamento	Occupazione del suolo - Destinazione d'uso - Uso - Qualità - Varietà	Impianto arboreo: Anno di impianto Allevamento Sesto Numero di piante	Supe. coltivata (Ha,Aa,Ca)	Data Inizio Coltivazione	Semina: Epoca Tipo		Potenzialità irrigua	Presenza strutture aziendali	Quota (m. s.l.m.)
					Data Fine Coltivazione	Colt. Princ.	Rotaz. Colt.	Tipologia impianto di irrigazione	(*) Criterio di mantenimento delle superfici	Pendenza (%)
1)	IT01/TDDNGL73B13G203F/AAA03	959572471	800 = ERBAIO 002 = DA FORAGGIO 050 = ANNUALE - NON PERMANENTE 044 = MISTO 000	00,09,47	11/11/2019					
					10/11/2020		NO	TRADIZIONALE	9	
2)	IT01/TDDNGL73B13G203F/AAA03	959572473	660 = MANUFATTI 000 000 000	00,06,69	11/11/2019					
					10/11/2020		NO			

ISOLA	Appezzamento	Occupazione del suolo - Destinazione d'uso - Uso - Qualità - Varietà	Impianto arboreo: Anno di impianto Allevamento Sesto Numero di piante	Supe. coltivata (Ha,Aa,Ca)	Data Inizio Coltivazione	Semina: Epoca Tipo		Potenzialità irrigua	Presenza strutture aziendali	Quota (m. s.l.m.)
					Data Fine Coltivazione	Colt. Princ.	Rotaz. Colt.	Tipologia impianto di irrigazione	(*) Criterio di mantenimento delle superfici	Pendenza (%)
3)	IT01/TDDNGL73B13G203F/AAA03	959572475	054 = PASCOLO ARBORATO - TARA 50% 002 = DA FORAGGIO 009 = PASCOLO MAGRO NON AVVICENDATO PER ALMENO 5 ANNI - PERMANENTE 000 000	00,05,14	11/11/2019 10/11/2020			NO		1
4)	IT01/TDDNGL73B13G203F/AAA03	959572409	336 = PRATO POLIFITA 002 = DA FORAGGIO 051 = AVVICENDATO - NON PERMANENTE 044 = MISTO 000	00,75,90	11/11/2019 10/11/2020			NO	MINIMUM TILLAGE	9
5)	IT01/TDDNGL73B13G203F/AAA03	959572411	152 = TRIFOGLIO 102 = DA FORAGGIO - EFA - AREA DI INTERESSE ECOLOGICO - COLTURE AZOTOFISSATRICI 053 = ERBAIO IN PUREZZA, ANNUALE - NON PERMANENTE 043 = DI LEGUMINOSE 000	04,20,16	11/11/2019 10/11/2020			NO	TRADIZIONALE	9
6)	IT01/TDDNGL73B13G203F/AAA03	959572414	054 = PASCOLO ARBORATO - TARA 50% 002 = DA FORAGGIO 009 = PASCOLO MAGRO NON AVVICENDATO PER ALMENO 5 ANNI - PERMANENTE 000 000	32,78,16	11/11/2019 10/11/2020			NO		1
7)	IT01/TDDNGL73B13G203F/AAA03	959572415	054 = PASCOLO ARBORATO - TARA 50% 002 = DA FORAGGIO 009 = PASCOLO MAGRO NON AVVICENDATO PER ALMENO 5 ANNI - PERMANENTE 000 000	00,51,61	11/11/2019 10/11/2020			NO		1
8)	IT01/TDDNGL73B13G203F/AAA03	959572417	054 = PASCOLO ARBORATO - TARA 50% 002 = DA FORAGGIO 009 = PASCOLO MAGRO NON AVVICENDATO PER ALMENO 5 ANNI - PERMANENTE 000 000	00,14,51	11/11/2019 10/11/2020			NO		1
9)	IT01/TDDNGL73B13G203F/AAA03	959572419	054 = PASCOLO ARBORATO - TARA 50% 002 = DA FORAGGIO 009 = PASCOLO MAGRO NON AVVICENDATO PER ALMENO 5 ANNI - PERMANENTE 000 000	00,57,88	11/11/2019 10/11/2020			NO		1
10)	IT01/TDDNGL73B13G203F/AAA03	959572421	054 = PASCOLO ARBORATO - TARA 50% 002 = DA FORAGGIO 009 = PASCOLO MAGRO NON AVVICENDATO PER ALMENO 5 ANNI - PERMANENTE 000 000	02,09,95	11/11/2019 10/11/2020			NO		1
11)	IT01/TDDNGL73B13G203F/AAA03	959572423	651 = COLTIVAZIONI ARBOREE SPECIALIZZATE 000 000 000 000	00,99,21	11/11/2019 10/11/2020			NO		9
12)	IT01/TDDNGL73B13G203F/AAA03	959572425	660 = MANUFATTI 000 000 000 000	00,88,55	11/11/2019 10/11/2020			NO		
13)	IT01/TDDNGL73B13G203F/AAA03	959572427	063 = PASCOLO POLIFITA CON ROCCIA AFFIORANTE TARA 20% 002 = DA FORAGGIO 009 = PASCOLO MAGRO NON AVVICENDATO PER ALMENO 5 ANNI - PERMANENTE 000 000	00,28,89	11/11/2019 10/11/2020			NO		1
14)	IT01/TDDNGL73B13G203F/AAA03	959572429	660 = MANUFATTI 000 000 000 000	00,17,47	11/11/2019 10/11/2020			NO		
15)	IT01/TDDNGL73B13G203F/AAA03	959572431	660 = MANUFATTI 000 000 000 000	00,07,75	11/11/2019 10/11/2020			NO		

ISOLA	Appezzamento	Occupazione del suolo - Destinazione d'uso - Uso - Qualità - Varietà	Impianto arboreo: Anno di impianto Allevamento Sesto Numero di piante	Supe. coltivata (Ha,Aa,Ca)	Data Inizio Coltivazione	Semina: Epoca Tipo		Potenzialità irrigua	Presenza strutture aziendali	Quota (m. s.l.m.)
					Data Fine Coltivazione	Colt. Princ.	Rotaz. Colt.	Tipologia impianto di irrigazione	(*) Criterio di mantenimento delle superfici	Pendenza (%)
16)	IT01/TDDNGL73B13G203F/AAA03	959572433	103 = PASCOLO ARBORATO - CESPUGLIATO TARA 20% 002 = DA FORAGGIO 009 = PASCOLO MAGRO NON AVVICENDATO PER ALMENO 5 ANNI - PERMANENTE 000 000	00,07,14	11/11/2019 10/11/2020			NO		1
17)	IT01/TDDNGL73B13G203F/AAA03	959572435	660 = MANUFATTI 000 000 000	00,05,07	11/11/2019 10/11/2020			NO		
18)	IT01/TDDNGL73B13G203F/AAA03	959572437	660 = MANUFATTI 000 000 000	00,04,03	11/11/2019 10/11/2020			NO		
19)	IT01/TDDNGL73B13G203F/AAA03	959572439	660 = MANUFATTI 000 000 000	00,02,28	11/11/2019 10/11/2020			NO		
20)	IT01/TDDNGL73B13G203F/AAA03	959572441	660 = MANUFATTI 000 000 000	00,01,83	11/11/2019 10/11/2020			NO		
21)	IT01/TDDNGL73B13G203F/AAA03	959572443	780 = USO NON AGRICOLO - TARE 000 000 000	00,01,44	11/11/2019 10/11/2020			NO		
22)	IT01/TDDNGL73B13G203F/AAA03	959572445	660 = MANUFATTI 000 000 000	00,00,55	11/11/2019 10/11/2020			NO		
23)	IT01/TDDNGL73B13G203F/AAA03	959572447	065 = PASCOLO POLIFITA 002 = DA FORAGGIO 009 = PASCOLO MAGRO NON AVVICENDATO PER ALMENO 5 ANNI - PERMANENTE 000 000	00,00,33	11/11/2019 10/11/2020			NO		1
24)	IT01/TDDNGL73B13G203F/AAA03	959572449	063 = PASCOLO POLIFITA CON ROCCIA AFFIORANTE TARA 20% 002 = DA FORAGGIO 009 = PASCOLO MAGRO NON AVVICENDATO PER ALMENO 5 ANNI - PERMANENTE 000 000	00,18,85	11/11/2019 10/11/2020			NO		1
25)	IT01/TDDNGL73B13G203F/AAA03	959572451	870 = ORZO 011 = FAVE, SEMI, GRANELLA 000 000	06,23,20	11/11/2019 10/11/2020			NO	TRADIZIONALE	9
26)	IT01/TDDNGL73B13G203F/AAA03	959572453	870 = ORZO 002 = DA FORAGGIO 053 = ERBAIO IN PUREZZA, ANNUALE - NON PERMANENTE 045 = DI GRAMINACEE 000	06,01,17	11/11/2019 10/11/2020			NO	TRADIZIONALE	9
27)	IT01/TDDNGL73B13G203F/AAA03	959572455	800 = ERBAIO 002 = DA FORAGGIO 050 = ANNUALE - NON PERMANENTE 043 = DI LEGUMINOSE 000	00,12,17	11/11/2019 10/11/2020			NO	TRADIZIONALE	9
28)	IT01/TDDNGL73B13G203F/AAA03	959572457	800 = ERBAIO 002 = DA FORAGGIO 050 = ANNUALE - NON PERMANENTE 043 = DI LEGUMINOSE 000	00,59,88	11/11/2019 10/11/2020			NO	TRADIZIONALE	9

ISOLA	Appezzamento	Occupazione del suolo - Destinazione d'uso - Uso - Qualità - Varietà	Impianto arboreo: Anno di impianto Allevamento Sesto Numero di piante	Supe. coltivata (Ha,Aa,Ca)	Data Inizio	Semina: Epoca Tipo		Potenzialità irrigua	Presenza strutture aziendali	Quota (m. s.l.m.)
					Data Fine Coltivazione	Colt. Princ.	Rotaz. Colt.	Tipologia impianto di irrigazione	(*) Criterio di mantenimento delle superfici	Pendenza (%)
29)	IT01/TDDNGL73B13G203F/AAA03	959572459	336 = PRATO POLIFITA 002 = DA FORAGGIO 051 = AVVICENDATO - NON PERMANENTE 044 = MISTO 000	00,00,46	11/11/2019					
					10/11/2020		NO	MINIMUM TILLAGE		9
30)	IT01/TDDNGL73B13G203F/AAA03	959572461	152 = TRIFOGLIO 102 = DA FORAGGIO - EFA - AREA DI INTERESSE ECOLOGICO - COLTURE AZOTOFISSATRICI 053 = ERBAIO IN PUREZZA, ANNUALE - NON PERMANENTE 043 = DI LEGUMINOSE 000	06,06,57	11/11/2019					
					10/11/2020		NO	TRADIZIONALE		9
31)	IT01/TDDNGL73B13G203F/AAA03	959572464	800 = ERBAIO 002 = DA FORAGGIO 050 = ANNUALE - NON PERMANENTE 044 = MISTO 000	03,13,52	11/11/2019					
					10/11/2020		NO	TRADIZIONALE		9
32)	IT01/TDDNGL73B13G203F/AAA03	959572465	800 = ERBAIO 002 = DA FORAGGIO 050 = ANNUALE - NON PERMANENTE 044 = MISTO 000	02,62,08	11/11/2019					
					10/11/2020		NO	TRADIZIONALE		9
33)	IT01/TDDNGL73B13G203F/AAA03	959572467	152 = TRIFOGLIO 102 = DA FORAGGIO - EFA - AREA DI INTERESSE ECOLOGICO - COLTURE AZOTOFISSATRICI 053 = ERBAIO IN PUREZZA, ANNUALE - NON PERMANENTE 043 = DI LEGUMINOSE 000	14,68,59	11/11/2019					
					10/11/2020		NO	TRADIZIONALE		9
34)	IT01/TDDNGL73B13G203F/AAA03	959572469	336 = PRATO POLIFITA 002 = DA FORAGGIO 051 = AVVICENDATO - NON PERMANENTE 044 = MISTO 000	03,09,86	11/11/2019					
					10/11/2020		NO	MINIMUM TILLAGE		9
35)	IT01/TDDNGL73B13G203F/AAA04	959572477	336 = PRATO POLIFITA 002 = DA FORAGGIO 051 = AVVICENDATO - NON PERMANENTE 044 = MISTO 000	00,04,14	11/11/2019					
					10/11/2020		NO	MINIMUM TILLAGE		9
36)	IT01/TDDNGL73B13G203F/AAA04	959572479	336 = PRATO POLIFITA 002 = DA FORAGGIO 051 = AVVICENDATO - NON PERMANENTE 044 = MISTO 000	04,64,51	11/11/2019					
					10/11/2020		NO	MINIMUM TILLAGE		9
37)	IT01/TDDNGL73B13G203F/AAA04	959572481	336 = PRATO POLIFITA 002 = DA FORAGGIO 051 = AVVICENDATO - NON PERMANENTE 044 = MISTO 000	04,19,11	11/11/2019					
					10/11/2020		NO	MINIMUM TILLAGE		9
38)	IT01/TDDNGL73B13G203F/AAA04	959572483	336 = PRATO POLIFITA 002 = DA FORAGGIO 051 = AVVICENDATO - NON PERMANENTE 044 = MISTO 000	00,96,19	11/11/2019					
					10/11/2020		NO	MINIMUM TILLAGE		9
39)	IT01/TDDNGL73B13G203F/AAA04	959572485	054 = PASCOLO ARBORATO - TARA 50% 002 = DA FORAGGIO 009 = PASCOLO MAGRO NON AVVICENDATO PER ALMENO 5 ANNI - PERMANENTE 000 000	00,04,76	11/11/2019					
					10/11/2020		NO			1
40)	IT01/TDDNGL73B13G203F/AAA04	959572487	063 = PASCOLO POLIFITA CON ROCCIA AFFIORANTE TARA 20% 002 = DA FORAGGIO 009 = PASCOLO MAGRO NON AVVICENDATO PER ALMENO 5 ANNI - PERMANENTE 000 000	05,77,66	11/11/2019					
					10/11/2020		NO			1
41)	IT01/TDDNGL73B13G203F/AAA04	959572489	065 = PASCOLO POLIFITA 002 = DA FORAGGIO 009 = PASCOLO MAGRO NON AVVICENDATO PER ALMENO 5 ANNI - PERMANENTE 000 000	01,19,18	11/11/2019					
					10/11/2020		NO			1

ISOLA	Apezzamento	Occupazione del suolo - Destinazione d'uso - Uso - Qualità - Varietà	Impianto arboreo: Anno di impianto Allevamento Sesto Numero di piante	Supe. coltivata (Ha,Aa,Ca)	Data Inizio Coltivazione	Semina: Epoca Tipo		Potenzialità irrigua	Presenza strutture aziendali	Quota (m. s.l.m.)
					Data Fine Coltivazione	Colt. Princ.	Rotaz. Colt.	Tipologia impianto di irrigazione	(*) Criterio di mantenimento delle superfici	Pendenza (%)
42)	IT01/TDDNGL73B13G203F/AAA04	959572491	063 = PASCOLO POLIFITA CON ROCCIA AFFIORANTE TARA 20% 002 = DA FORAGGIO 009 = PASCOLO MAGRO NON AVVICENDATO PER ALMENO 5 ANNI - PERMANENTE 000 000	00,54,48	11/11/2019 10/11/2020			NO		1
43)	IT01/TDDNGL73B13G203F/AAA04	959572493	770 = USO NON AGRICOLO - AREE NON COLTIVABILI 000 000 000	00,45,03	11/11/2019 10/11/2020			NO		
44)	IT01/TDDNGL73B13G203F/AAA04	959572495	660 = MANUFATTI 000 000 000	00,30,38	11/11/2019 10/11/2020			NO		
45)	IT01/TDDNGL73B13G203F/AAA04	959572497	660 = MANUFATTI 000 000 000	00,04,59	11/11/2019 10/11/2020			NO		
46)	IT01/TDDNGL73B13G203F/AAA04	959572499	660 = MANUFATTI 000 000 000	00,00,43	11/11/2019 10/11/2020			NO		
47)	IT01/TDDNGL73B13G203F/AAA04	959572501	660 = MANUFATTI 000 000 000	00,00,22	11/11/2019 10/11/2020			NO		
48)	IT01/TDDNGL73B13G203F/AAA04	959572503	054 = PASCOLO ARBORATO - TARA 50% 002 = DA FORAGGIO 009 = PASCOLO MAGRO NON AVVICENDATO PER ALMENO 5 ANNI - PERMANENTE 000 000	34,30,11	11/11/2019 10/11/2020			NO		1
49)	IT01/TDDNGL73B13G203F/AAA02	959572363	336 = PRATO POLIFITA 002 = DA FORAGGIO 051 = AVVICENDATO - NON PERMANENTE 044 = MISTO 000	00,21,72	11/11/2019 10/11/2020			NO	MINIMUM TILLAGE	9
50)	IT01/TDDNGL73B13G203F/AAA02	959572365	660 = MANUFATTI 000 000 000	00,98,54	11/11/2019 10/11/2020			NO		
51)	IT01/TDDNGL73B13G203F/AAA02	959572367	660 = MANUFATTI 000 000 000	00,06,19	11/11/2019 10/11/2020			NO		
52)	IT01/TDDNGL73B13G203F/AAA02	959572369	660 = MANUFATTI 000 000 000	00,03,64	11/11/2019 10/11/2020			NO		
53)	IT01/TDDNGL73B13G203F/AAA02	959572371	660 = MANUFATTI 000 000 000	00,26,15	11/11/2019 10/11/2020			NO		
54)	IT01/TDDNGL73B13G203F/AAA02	959572373	063 = PASCOLO POLIFITA CON ROCCIA AFFIORANTE TARA 20% 002 = DA FORAGGIO 009 = PASCOLO MAGRO NON AVVICENDATO PER ALMENO 5 ANNI - PERMANENTE 000 000	01,14,23	11/11/2019 10/11/2020			NO		1

ISOLA	Appezamento	Occupazione del suolo - Destinazione d'uso - Uso - Qualità - Varietà	Impianto arboreo: Anno di impianto Allevamento Sesto Numero di piante	Supe. coltivata (Ha,Aa,Ca)	Data Inizio Coltivazione	Semina: Epoca Tipo		Potenzialità irrigua	Presenza strutture aziendali	Quota (m. s.l.m.)
					Data Fine Coltivazione	Colt. Princ.	Rotaz. Colt.	Tipologia impianto di irrigazione	(*) Criterio di mantenimento delle superfici	Pendenza (%)
55)	IT01/TDDNGL73B13G203F/AAA02	959572375	063 = PASCOLO POLIFITA CON ROCCIA AFFIORANTE TARA 20% 002 = DA FORAGGIO 009 = PASCOLO MAGRO NON AVVICENDATO PER ALMENO 5 ANNI - PERMANENTE 000 000	00,47,13	11/11/2019 10/11/2020			NO		1
56)	IT01/TDDNGL73B13G203F/AAA02	959572377	063 = PASCOLO POLIFITA CON ROCCIA AFFIORANTE TARA 20% 002 = DA FORAGGIO 009 = PASCOLO MAGRO NON AVVICENDATO PER ALMENO 5 ANNI - PERMANENTE 000 000	00,60,83	11/11/2019 10/11/2020			NO		1
57)	IT01/TDDNGL73B13G203F/AAA02	959572379	063 = PASCOLO POLIFITA CON ROCCIA AFFIORANTE TARA 20% 002 = DA FORAGGIO 009 = PASCOLO MAGRO NON AVVICENDATO PER ALMENO 5 ANNI - PERMANENTE 000 000	05,92,10	11/11/2019 10/11/2020			NO		1
58)	IT01/TDDNGL73B13G203F/AAA02	959572381	870 = ORZO 011 = FAVE, SEMI, GRANELLA 000 000 000	00,01,35	11/11/2019 10/11/2020			NO	TRADIZIONALE	9
59)	IT01/TDDNGL73B13G203F/AAA02	959572383	899 = PRATO PASCOLO 002 = DA FORAGGIO 052 = NON AVVICENDATO PER ALMENO 5 ANNI - PERMANENTE 045 = DI GRAMINACEE 000	00,35,04	11/11/2019 10/11/2020			NO		1
60)	IT01/TDDNGL73B13G203F/AAA02	959572385	899 = PRATO PASCOLO 002 = DA FORAGGIO 052 = NON AVVICENDATO PER ALMENO 5 ANNI - PERMANENTE 045 = DI GRAMINACEE 000	01,06,86	11/11/2019 10/11/2020			NO		1
61)	IT01/TDDNGL73B13G203F/AAA02	959572387	899 = PRATO PASCOLO 002 = DA FORAGGIO 052 = NON AVVICENDATO PER ALMENO 5 ANNI - PERMANENTE 045 = DI GRAMINACEE 000	00,89,44	11/11/2019 10/11/2020			NO		1
62)	IT01/TDDNGL73B13G203F/AAA02	959572389	054 = PASCOLO ARBORATO - TARA 50% 002 = DA FORAGGIO 009 = PASCOLO MAGRO NON AVVICENDATO PER ALMENO 5 ANNI - PERMANENTE 000 000	02,77,67	11/11/2019 10/11/2020			NO		1
63)	IT01/TDDNGL73B13G203F/AAA02	959572391	103 = PASCOLO ARBORATO - CESPUGLIATO TARA 20% 002 = DA FORAGGIO 009 = PASCOLO MAGRO NON AVVICENDATO PER ALMENO 5 ANNI - PERMANENTE 000 000	21,01,01	11/11/2019 10/11/2020			NO		1
64)	IT01/TDDNGL73B13G203F/AAA02	959572393	152 = TRIFOGLIO 102 = DA FORAGGIO - EFA - AREA DI INTERESSE ECOLOGICO - COLTURE AZOTOFISSATRICI 053 = ERBAIO IN PUREZZA, ANNUALE - NON PERMANENTE 043 = DI LEGUMINOSE 000	00,18,61	11/11/2019 10/11/2020			NO	TRADIZIONALE	9
65)	IT01/TDDNGL73B13G203F/AAA02	959572395	152 = TRIFOGLIO 102 = DA FORAGGIO - EFA - AREA DI INTERESSE ECOLOGICO - COLTURE AZOTOFISSATRICI 053 = ERBAIO IN PUREZZA, ANNUALE - NON PERMANENTE 043 = DI LEGUMINOSE 000	01,16,83	11/11/2019 10/11/2020			NO	TRADIZIONALE	9
66)	IT01/TDDNGL73B13G203F/AAA02	959572397	336 = PRATO POLIFITA 002 = DA FORAGGIO 051 = AVVICENDATO - NON PERMANENTE 044 = MISTO 000	00,60,42	11/11/2019 10/11/2020			NO	MINIMUM TILLAGE	9
67)	IT01/TDDNGL73B13G203F/AAA02	959572399	780 = USO NON AGRICOLO - TARE 000 000 000 000	00,14,19	11/11/2019 10/11/2020			NO		

ISOLA	Apezzamento	Occupazione del suolo - Destinazione d'uso - Uso - Qualità - Varietà	Impianto arboreo: Anno di impianto Allevamento Sesto Numero di piante	Supe. coltivata (Ha,Aa,Ca)	Data Inizio Coltivazione	Semina: Epoca Tipo		Potenzialità irrigua	Presenza strutture aziendali	Quota (m. s.l.m.)
					Data Fine Coltivazione	Colt. Princ.	Rotaz. Colt.	Tipologia impianto di irrigazione	(*) Criterio di mantenimento delle superfici	Pendenza (%)
68)	IT01/TDDNGL73B13G203F/AAA02	959572401	780 = USO NON AGRICOLO - TARE 000 000 000 000	00,06,48	11/11/2019					
					10/11/2020		NO			
69)	IT01/TDDNGL73B13G203F/AAA02	959572403	152 = TRIFOGLIO 102 = DA FORAGGIO - EFA - AREA DI INTERESSE ECOLOGICO - COLTURE AZOTOFISSATRICI 053 = ERBAIO IN PUREZZA, ANNUALE - NON PERMANENTE 043 = DI LEGUMINOSE 000	04,46,28	11/11/2019					
					10/11/2020		NO	TRADIZIONALE	9	
70)	IT01/TDDNGL73B13G203F/AAA02	959572405	152 = TRIFOGLIO 102 = DA FORAGGIO - EFA - AREA DI INTERESSE ECOLOGICO - COLTURE AZOTOFISSATRICI 053 = ERBAIO IN PUREZZA, ANNUALE - NON PERMANENTE 043 = DI LEGUMINOSE 000	12,86,64	11/11/2019					
					10/11/2020		NO	TRADIZIONALE	9	
71)	IT01/TDDNGL73B13G203F/AAA02	959572407	336 = PRATO POLIFITA 002 = DA FORAGGIO 051 = AVVICENDATO - NON PERMANENTE 044 = MISTO 000	02,50,66	11/11/2019					
					10/11/2020		NO	MINIMUM TILLAGE	9	

PIANO DI COLTIVAZIONE - PARTICELLE CATASTALI (art. 9 DM 12 gennaio 2015, n. 162)

(*) I criteri di mantenimento sono descritti secondo la codifica riportata nelle circolari AGEA ACIU.2015.141 del 20 MARZO 2015 e ACIU.2015.343 del 23 LUGLIO 2015:

- 1 = PASCOLAMENTO CON ANIMALI PROPRI
- 2 = PASCOLAMENTO CON ANIMALI DI TERZI
- 3 = SFALCIO MANUALE
- 4 = SFALCIO MECCANIZZATO
- 5 = PRATICHE COLTURALI VOLTE AL MIGLIORAMENTO
- 6 = SFALCIO CON CADENZA BIENNALE
- 7 = PASCOLAMENTO E SFALCIO
- 8 = NESSUNA PRATICA
- 9 = PRATICA ORDINARIA
- 10 = PRATICA STABILITA NELL'AMBITO DELLE MISURE DI CONSERVAZIONE O DEI PIANI DI GESTIONE PRESCRITTI DAGLI ENTI GESTORI DEI SITI DI IMPORTANZA COMUNITARIA (SIC) E DELLE ZONE DI PROTEZIONE SPECIALE (ZPS).

ISOLA	Comune	Sez.	Fog.	Occupazione del suolo - Destinazione d'uso - Uso - Qualità - Varietà	Impianto arboreo: Anno di impianto Allevamento Sesto Numero di piante	Supe. coltivata (Ha,Aa,Ca)	Data Inizio Coltivazione	Semina: Epoca Tipo		Potenzialità irrigua	Presenza strutture aziendali	Quota (m. s.l.m.)
		Part.	Sub.				Data Fine Coltivazione	Colt. Princ.	Rotaz. Colt.	Tipologia impianto di irrigazione	(*) Criterio di mantenimento delle superfici	Pendenza (%)
1)	IT01/TDDNGL73B13G203F/AAA04	OLMEDO	8	054 = PASCOLO ARBORATO - TARA 50% 002 = DA FORAGGIO 009 = PASCOLO MAGRO NON AVVICENDATO PER ALMENO 5 ANNI - PERMANENTE 000 000	00,02,63							
								NO	N.D.		1	13
2)	IT01/TDDNGL73B13G203F/AAA04	OLMEDO	8	054 = PASCOLO ARBORATO - TARA 50% 002 = DA FORAGGIO 009 = PASCOLO MAGRO NON AVVICENDATO PER ALMENO 5 ANNI - PERMANENTE 000 000	28,84,47							
								NO	N.D.		1	13
3)	IT01/TDDNGL73B13G203F/AAA04	OLMEDO	8	063 = PASCOLO POLIFITA CON ROCCIA AFFIORANTE TARA 20% 002 = DA FORAGGIO 009 = PASCOLO MAGRO NON AVVICENDATO PER ALMENO 5 ANNI - PERMANENTE 000 000	05,77,66							
								NO	N.D.		1	13
4)	IT01/TDDNGL73B13G203F/AAA04	OLMEDO	8	336 = PRATO POLIFITA 002 = DA FORAGGIO 051 = AVVICENDATO - NON PERMANENTE 044 = MISTO 000	00,04,14	11/11/2019	Epoca: autunno vernina Tipo: MINIMUM TILLAGE		NO			
						10/11/2020		NO	Seminativo		9	13
5)	IT01/TDDNGL73B13G203F/AAA04	OLMEDO	8	336 = PRATO POLIFITA 002 = DA FORAGGIO 051 = AVVICENDATO - NON PERMANENTE 044 = MISTO 000	00,96,19	11/11/2019	Epoca: autunno vernina Tipo: MINIMUM TILLAGE		NO			
						10/11/2020		NO	Seminativo		9	13
6)	IT01/TDDNGL73B13G203F/AAA04	OLMEDO	8	336 = PRATO POLIFITA 002 = DA FORAGGIO 051 = AVVICENDATO - NON PERMANENTE 044 = MISTO 000	03,81,51	11/11/2019	Epoca: autunno vernina Tipo: MINIMUM TILLAGE		NO			
						10/11/2020		NO	Seminativo	NON IRRIGATO	9	13

ISOLA	Comune	Sez.	Fog.	Occupazione del suolo - Destinazione d'uso - Uso - Qualità - Varietà	Impianto arboreo: Anno di impianto Allevamento Sesto Numero di piante	Supe. coltivata (Ha,Aa,Ca)	Data Inizio Coltivazione	Semina: Epoca Tipo		Potenzialità irrigua	Presenza strutture aziendali	Quota (m. s.l.m.)	
		Part.	Sub.				Data Fine Coltivazione	Colt. Princ.	Rotaz. Colt.	Tipologia impianto di irrigazione	(*) Criterio di mantenimento delle superfici	Pendenza (%)	
7)	IT01/TDDNGL73B13G203F/AAA04	OLMEDO		8	336 = PRATO POLIFITA 002 = DA FORAGGIO 051 = AVVICENDATO - NON PERMANENTE 044 = MISTO 000	04,64,51	11/11/2019	Epoca: autunno vernina Tipo: MINIMUM TILLAGE		NO			
			00005				10/11/2020	NO	Seminativo		9	13	
8)	IT01/TDDNGL73B13G203F/AAA04	OLMEDO		8	770 = USO NON AGRICOLO - AREE NON COLTIVABILI 000 000 000 000	00,04,59				NO	N.D.	13	
9)	IT01/TDDNGL73B13G203F/AAA04	OLMEDO		8	065 = PASCOLO POLIFITA 002 = DA FORAGGIO 009 = PASCOLO MAGRO NON AVVICENDATO PER ALMENO 5 ANNI - PERMANENTE 000 000	01,19,18				NO	N.D.	1	10
10)	IT01/TDDNGL73B13G203F/AAA04	OLMEDO		8	054 = PASCOLO ARBORATO - TARA 50% 002 = DA FORAGGIO 009 = PASCOLO MAGRO NON AVVICENDATO PER ALMENO 5 ANNI - PERMANENTE 000 000	00,02,14				NO	N.D.	1	10
11)	IT01/TDDNGL73B13G203F/AAA04	OLMEDO		8	054 = PASCOLO ARBORATO - TARA 50% 002 = DA FORAGGIO 009 = PASCOLO MAGRO NON AVVICENDATO PER ALMENO 5 ANNI - PERMANENTE 000 000	05,45,63				NO	N.D.	1	10
12)	IT01/TDDNGL73B13G203F/AAA04	OLMEDO		8	063 = PASCOLO POLIFITA CON ROCCIA AFFIORANTE TARA 20% 002 = DA FORAGGIO 009 = PASCOLO MAGRO NON AVVICENDATO PER ALMENO 5 ANNI - PERMANENTE 000 000	00,54,48				NO	N.D.	1	10
13)	IT01/TDDNGL73B13G203F/AAA04	OLMEDO		8	336 = PRATO POLIFITA 002 = DA FORAGGIO 051 = AVVICENDATO - NON PERMANENTE 044 = MISTO 000	00,37,60	11/11/2019	Epoca: autunno vernina Tipo: MINIMUM TILLAGE		NO			
			00008				10/11/2020	NO	Seminativo	NON IRRIGATO	9	10	
14)	IT01/TDDNGL73B13G203F/AAA04	OLMEDO		8	770 = USO NON AGRICOLO - AREE NON COLTIVABILI 000 000 000 000	00,40,44				NO	N.D.	10	
15)	IT01/TDDNGL73B13G203F/AAA03	SASSARI		B	111	054 = PASCOLO ARBORATO - TARA 50% 002 = DA FORAGGIO 009 = PASCOLO MAGRO NON AVVICENDATO PER ALMENO 5 ANNI - PERMANENTE 000 000	02,09,95			NO	N.D.	1	8
16)	IT01/TDDNGL73B13G203F/AAA03	SASSARI		B	111	103 = PASCOLO ARBORATO - CESPUGLIATO TARA 20% 002 = DA FORAGGIO 009 = PASCOLO MAGRO NON AVVICENDATO PER ALMENO 5 ANNI - PERMANENTE 000 000	00,07,14			NO	N.D.	1	8
17)	IT01/TDDNGL73B13G203F/AAA03	SASSARI		B	111	800 = ERBAIO 002 = DA FORAGGIO 050 = ANNUALE - NON PERMANENTE 044 = MISTO 000	03,13,52	11/11/2019	Epoca: autunno vernina Tipo: TRADIZIONALE		NO		
			00012				10/11/2020	NO	Seminativo		9	8	
18)	IT01/TDDNGL73B13G203F/AAA03	SASSARI		B	111	800 = ERBAIO 002 = DA FORAGGIO 050 = ANNUALE - NON PERMANENTE 044 = MISTO 000	00,09,47	11/11/2019	Epoca: autunno vernina Tipo: TRADIZIONALE		NO		
			00108				10/11/2020	NO	Seminativo		9	2	
19)	IT01/TDDNGL73B13G203F/AAA03	SASSARI		B	111	065 = PASCOLO POLIFITA 002 = DA FORAGGIO 009 = PASCOLO MAGRO NON AVVICENDATO PER ALMENO 5 ANNI - PERMANENTE 000 000	00,00,33			NO	N.D.	1	5

ISOLA	Comune	Sez.	Fog.	Occupazione del suolo - Destinazione d'uso - Uso - Qualità - Varietà	Impianto arboreo: Anno di impianto Allevamento Sesto Numero di piante	Supe. coltivata (Ha,Aa,Ca)	Data Inizio Coltivazione	Semina: Epoca Tipo		Potenzialità irrigua	Presenza strutture aziendali	Quota (m. s.l.m.)
		Part.	Sub.				Data Fine Coltivazione	Colt. Princ.	Rotaz. Colt.	Tipologia impianto di irrigazione	(*) Criterio di mantenimento delle superfici	Pendenza (%)
20)	IT01/TDDNGL73B13G203F/AAA03	SASSARI	B	111	054 = PASCOLO ARBORATO - TARA 50% 002 = DA FORAGGIO 009 = PASCOLO MAGRO NON AVVICENDATO PER ALMENO 5 ANNI - PERMANENTE	00,05,14						
			00123	000 000					NO	N.D.	1	5
21)	IT01/TDDNGL73B13G203F/AAA03	SASSARI	B	111	054 = PASCOLO ARBORATO - TARA 50% 002 = DA FORAGGIO 009 = PASCOLO MAGRO NON AVVICENDATO PER ALMENO 5 ANNI - PERMANENTE	00,57,88						
			00123	000 000					NO	N.D.	1	5
22)	IT01/TDDNGL73B13G203F/AAA03	SASSARI	B	111	063 = PASCOLO POLIFITA CON ROCCIA AFFIORANTE TARA 20% 002 = DA FORAGGIO 009 = PASCOLO MAGRO NON AVVICENDATO PER ALMENO 5 ANNI - PERMANENTE	00,18,85						
			00123	000 000					NO	N.D.	1	5
23)	IT01/TDDNGL73B13G203F/AAA03	SASSARI	B	111	152 = TRIFOGLIO 102 = DA FORAGGIO - EFA - AREA DI INTERESSE ECOLOGICO - COLTURE AZOTOFISSATRICI 053 = ERBAIO IN PUREZZA, ANNUALE - NON PERMANENTE 043 = DI LEGUMINOSE	06,06,57	11/11/2019	Epoca: autunno vernina Tipo: TRADIZIONALE		NO		
			00123	000			10/11/2020	NO	Seminativo		9	5
24)	IT01/TDDNGL73B13G203F/AAA03	SASSARI	B	111	152 = TRIFOGLIO 102 = DA FORAGGIO - EFA - AREA DI INTERESSE ECOLOGICO - COLTURE AZOTOFISSATRICI 053 = ERBAIO IN PUREZZA, ANNUALE - NON PERMANENTE 043 = DI LEGUMINOSE	14,68,59	11/11/2019	Epoca: autunno vernina Tipo: TRADIZIONALE		NO		
			00123	000			10/11/2020	NO	Seminativo		9	5
25)	IT01/TDDNGL73B13G203F/AAA03	SASSARI	B	111	336 = PRATO POLIFITA 002 = DA FORAGGIO 051 = AVVICENDATO - NON PERMANENTE 044 = MISTO	00,00,46	11/11/2019	Epoca: autunno vernina Tipo: MINIMUM TILLAGE		NO		
			00123	000			10/11/2020	NO	Seminativo		9	5
26)	IT01/TDDNGL73B13G203F/AAA03	SASSARI	B	111	336 = PRATO POLIFITA 002 = DA FORAGGIO 051 = AVVICENDATO - NON PERMANENTE 044 = MISTO	02,98,45	11/11/2019	Epoca: autunno vernina Tipo: MINIMUM TILLAGE		NO		
			00123	000			10/11/2020	NO	Seminativo		9	5
27)	IT01/TDDNGL73B13G203F/AAA03	SASSARI	B	111	800 = ERBAIO 002 = DA FORAGGIO 050 = ANNUALE - NON PERMANENTE 044 = MISTO	02,62,08	11/11/2019	Epoca: autunno vernina Tipo: TRADIZIONALE		NO		
			00123	000			10/11/2020	NO	Seminativo		9	5
28)	IT01/TDDNGL73B13G203F/AAA03	SASSARI	B	111	870 = ORZO 011 = FAVE, SEMI, GRANELLA	00,22,04	11/11/2019	Epoca: autunno vernina Tipo: TRADIZIONALE		NO		
			00123	000 000			10/11/2020	NO	Seminativo		9	5
29)	IT01/TDDNGL73B13G203F/AAA03	SASSARI	B	111	651 = COLTIVAZIONI ARBOREE SPECIALIZZATE	00,99,21						
			00124	000 000 000					NO	N.D.	9	5
30)	IT01/TDDNGL73B13G203F/AAA03	SASSARI	B	111	054 = PASCOLO ARBORATO - TARA 50% 002 = DA FORAGGIO 009 = PASCOLO MAGRO NON AVVICENDATO PER ALMENO 5 ANNI - PERMANENTE	00,14,51						
			00124	000 000					NO	N.D.	1	5
31)	IT01/TDDNGL73B13G203F/AAA03	SASSARI	B	111	054 = PASCOLO ARBORATO - TARA 50% 002 = DA FORAGGIO 009 = PASCOLO MAGRO NON AVVICENDATO PER ALMENO 5 ANNI - PERMANENTE	00,51,61						
			00124	000 000					NO	N.D.	1	5
32)	IT01/TDDNGL73B13G203F/AAA03	SASSARI	B	111	063 = PASCOLO POLIFITA CON ROCCIA AFFIORANTE TARA 20% 002 = DA FORAGGIO 009 = PASCOLO MAGRO NON AVVICENDATO PER ALMENO 5 ANNI - PERMANENTE	00,28,89						
			00124	000 000					NO	N.D.	1	5

ISOLA	Comune	Sez.	Fog.	Occupazione del suolo - Destinazione d'uso - Uso - Qualità - Varietà	Impianto arboreo: Anno di impianto Allevamento Sesto Numero di piante	Supe. coltivata (Ha,Aa,Ca)	Data Inizio Coltivazione	Semina: Epoca Tipo		Potenzialità irrigua	Presenza strutture aziendali	Quota (m. s.l.m.)
		Data Fine Coltivazione	Colt. Princ.				Rotaz. Colt.	Tipologia impianto di irrigazione	(*) Criterio di mantenimento delle superfici	Pendenza (%)		
33)	IT01/TDDNGL73B13G203F/AAA03	SASSARI	B	111	336 = PRATO POLIFITA 002 = DA FORAGGIO 051 = AVVICENDATO - NON PERMANENTE 044 = MISTO 000	00,11,41	11/11/2019	Epoca: autunno vernina Tipo: MINIMUM TILLAGE		NO		
			00124				10/11/2020	NO	Seminativo		9	5
34)	IT01/TDDNGL73B13G203F/AAA03	SASSARI	B	111	870 = ORZO 011 = FAVE, SEMI, GRANELLA 000 000 000	06,01,16	11/11/2019	Epoca: autunno vernina Tipo: TRADIZIONALE		NO		
			00124				10/11/2020	NO	Seminativo		9	5
35)	IT01/TDDNGL73B13G203F/AAA03	SASSARI	B	111	870 = ORZO 002 = DA FORAGGIO 053 = ERBAIO IN PUREZZA, ANNUALE - NON PERMANENTE 045 = DI GRAMINACEE 000	06,01,17	11/11/2019	Epoca: autunno vernina Tipo: TRADIZIONALE		NO		
			00124				10/11/2020	NO	Seminativo		9	5
36)	IT01/TDDNGL73B13G203F/AAA03	SASSARI	B	111	780 = USO NON AGRICOLO - TARE 000 000 000 000	00,01,44				NO	N.D.	
			00124									5
37)	IT01/TDDNGL73B13G203F/AAA02	SASSARI	B	113	899 = PRATO PASCOLO 002 = DA FORAGGIO 052 = NON AVVICENDATO PER ALMENO 5 ANNI - PERMANENTE 045 = DI GRAMINACEE 000	00,89,44				NO		
			00004					NO	Seminativo		1	11
38)	IT01/TDDNGL73B13G203F/AAA02	SASSARI	B	113	899 = PRATO PASCOLO 002 = DA FORAGGIO 052 = NON AVVICENDATO PER ALMENO 5 ANNI - PERMANENTE 045 = DI GRAMINACEE 000	01,06,86				NO		
			00004					NO	Seminativo		1	11
39)	IT01/TDDNGL73B13G203F/AAA02	SASSARI	B	113	336 = PRATO POLIFITA 002 = DA FORAGGIO 051 = AVVICENDATO - NON PERMANENTE 044 = MISTO 000	00,21,72	11/11/2019	Epoca: autunno vernina Tipo: MINIMUM TILLAGE		NO		
			00004				10/11/2020	NO	Seminativo		9	11
40)	IT01/TDDNGL73B13G203F/AAA02	SASSARI	B	113	336 = PRATO POLIFITA 002 = DA FORAGGIO 051 = AVVICENDATO - NON PERMANENTE 044 = MISTO 000	01,94,71	11/11/2019	Epoca: autunno vernina Tipo: MINIMUM TILLAGE		NO		
			00004				10/11/2020	NO	Seminativo		9	11
41)	IT01/TDDNGL73B13G203F/AAA02	SASSARI	B	113	899 = PRATO PASCOLO 002 = DA FORAGGIO 052 = NON AVVICENDATO PER ALMENO 5 ANNI - PERMANENTE 045 = DI GRAMINACEE 000	00,35,04				NO		
			00006					NO	Seminativo		1	19
42)	IT01/TDDNGL73B13G203F/AAA02	SASSARI	B	113	054 = PASCOLO ARBORATO - TARA 50% 002 = DA FORAGGIO 009 = PASCOLO MAGRO NON AVVICENDATO PER ALMENO 5 ANNI - PERMANENTE 000 000	02,77,67				NO	N.D.	
			00006								1	19
43)	IT01/TDDNGL73B13G203F/AAA02	SASSARI	B	113	336 = PRATO POLIFITA 002 = DA FORAGGIO 051 = AVVICENDATO - NON PERMANENTE 044 = MISTO 000	00,15,71	11/11/2019	Epoca: autunno vernina Tipo: MINIMUM TILLAGE		NO		
			00006				10/11/2020	NO	Seminativo		9	19
44)	IT01/TDDNGL73B13G203F/AAA02	SASSARI	B	113	336 = PRATO POLIFITA 002 = DA FORAGGIO 051 = AVVICENDATO - NON PERMANENTE 044 = MISTO 000	00,40,24	11/11/2019	Epoca: autunno vernina Tipo: MINIMUM TILLAGE		NO		
			00007				10/11/2020	NO	Seminativo		9	14
45)	IT01/TDDNGL73B13G203F/AAA02	SASSARI	B	113	152 = TRIFOGLIO 102 = DA FORAGGIO - EFA - AREA DI INTERESSE ECOLOGICO - COLTURE AZOTOFISSATRICI 053 = ERBAIO IN PUREZZA, ANNUALE - NON PERMANENTE 043 = DI LEGUMINOSE 000	10,57,13	11/11/2019	Epoca: autunno vernina Tipo: TRADIZIONALE		NO		
			00009				10/11/2020	NO	Seminativo	NON IRRIGATO	9	13

ISOLA	Comune	Sez.	Fog.	Occupazione del suolo - Destinazione d'uso - Uso - Qualità - Varietà	Impianto arboreo: Anno di impianto Allevamento Sesto Numero di piante	Supe. coltivata (Ha,Aa,Ca)	Data Inizio Coltivazione	Semina: Epoca Tipo		Potenzialità irrigua	Presenza strutture aziendali	Quota (m. s.l.m.)	
		Part.	Sub.				Data Fine Coltivazione	Colt. Princ.	Rotaz. Colt.	Tipologia impianto di irrigazione	(*) Criterio di mantenimento delle superfici	Pendenza (%)	
46)	IT01/TDDNGL73B13G203F/AAA02	SASSARI	B	113	870 = ORZO 011 = FAVE, SEMI, GRANELLA 000 000 000	00,01,35	11/11/2019	Epoca: autunno vernina Tipo: TRADIZIONALE		NO			
			00009				10/11/2020	NO	Seminativo		9	13	
47)	IT01/TDDNGL73B13G203F/AAA02	SASSARI	B	113	780 = USO NON AGRICOLO - TARE 000 000 000	00,06,48				NO	N.D.	13	
48)	IT01/TDDNGL73B13G203F/AAA02	SASSARI	B	113	780 = USO NON AGRICOLO - TARE 000 000 000	00,14,19				NO	N.D.	13	
49)	IT01/TDDNGL73B13G203F/AAA02	SASSARI	B	113	063 = PASCOLO POLIFITA CON ROCCIA AFFIORANTE TARA 20% 002 = DA FORAGGIO 009 = PASCOLO MAGRO NON AVVICENDATO PER ALMENO 5 ANNI - PERMANENTE 000 000	00,47,13				NO	N.D.	1	9
50)	IT01/TDDNGL73B13G203F/AAA02	SASSARI	B	113	063 = PASCOLO POLIFITA CON ROCCIA AFFIORANTE TARA 20% 002 = DA FORAGGIO 009 = PASCOLO MAGRO NON AVVICENDATO PER ALMENO 5 ANNI - PERMANENTE 000 000	00,60,83				NO	N.D.	1	9
51)	IT01/TDDNGL73B13G203F/AAA02	SASSARI	B	113	063 = PASCOLO POLIFITA CON ROCCIA AFFIORANTE TARA 20% 002 = DA FORAGGIO 009 = PASCOLO MAGRO NON AVVICENDATO PER ALMENO 5 ANNI - PERMANENTE 000 000	01,14,23				NO	N.D.	1	9
52)	IT01/TDDNGL73B13G203F/AAA02	SASSARI	B	113	063 = PASCOLO POLIFITA CON ROCCIA AFFIORANTE TARA 20% 002 = DA FORAGGIO 009 = PASCOLO MAGRO NON AVVICENDATO PER ALMENO 5 ANNI - PERMANENTE 000 000	05,92,10				NO	N.D.	1	9
53)	IT01/TDDNGL73B13G203F/AAA02	SASSARI	B	113	103 = PASCOLO ARBORATO - CESPUGLIATO TARA 20% 002 = DA FORAGGIO 009 = PASCOLO MAGRO NON AVVICENDATO PER ALMENO 5 ANNI - PERMANENTE 000 000	21,01,01				NO	N.D.	1	9
54)	IT01/TDDNGL73B13G203F/AAA02	SASSARI	B	113	152 = TRIFOGLIO 102 = DA FORAGGIO - EFA - AREA DI INTERESSE ECOLOGICO - COLTURE AZOTOFISSATRICI 053 = ERBAIO IN PUREZZA, ANNUALE - NON PERMANENTE 043 = DI LEGUMINOSE 000	00,18,61	11/11/2019	Epoca: autunno vernina Tipo: TRADIZIONALE		NO			
			00057				10/11/2020	NO	Seminativo		9	9	
55)	IT01/TDDNGL73B13G203F/AAA02	SASSARI	B	113	152 = TRIFOGLIO 102 = DA FORAGGIO - EFA - AREA DI INTERESSE ECOLOGICO - COLTURE AZOTOFISSATRICI 053 = ERBAIO IN PUREZZA, ANNUALE - NON PERMANENTE 043 = DI LEGUMINOSE 000	01,16,83	11/11/2019	Epoca: autunno vernina Tipo: TRADIZIONALE		NO			
			00057				10/11/2020	NO	Seminativo		9	9	
56)	IT01/TDDNGL73B13G203F/AAA02	SASSARI	B	113	152 = TRIFOGLIO 102 = DA FORAGGIO - EFA - AREA DI INTERESSE ECOLOGICO - COLTURE AZOTOFISSATRICI 053 = ERBAIO IN PUREZZA, ANNUALE - NON PERMANENTE 043 = DI LEGUMINOSE 000	02,29,52	11/11/2019	Epoca: autunno vernina Tipo: TRADIZIONALE		NO			
			00057				10/11/2020	NO	Seminativo	NON IRRIGATO	9	9	
57)	IT01/TDDNGL73B13G203F/AAA02	SASSARI	B	113	152 = TRIFOGLIO 102 = DA FORAGGIO - EFA - AREA DI INTERESSE ECOLOGICO - COLTURE AZOTOFISSATRICI 053 = ERBAIO IN PUREZZA, ANNUALE - NON PERMANENTE 043 = DI LEGUMINOSE 000	04,46,28	11/11/2019	Epoca: autunno vernina Tipo: TRADIZIONALE		NO			
			00057				10/11/2020	NO	Seminativo		9	9	
58)	IT01/TDDNGL73B13G203F/AAA02	SASSARI	B	113	336 = PRATO POLIFITA 002 = DA FORAGGIO 051 = AVVICENDATO - NON PERMANENTE 044 = MISTO 000	00,60,42	11/11/2019	Epoca: autunno vernina Tipo: MINIMUM TILLAGE		NO			
			00057				10/11/2020	NO	Seminativo		9	9	

ISOLA	Comune	Sez.	Fog.	Occupazione del suolo - Destinazione d'uso - Uso - Qualità - Varietà	Impianto arboreo: Anno di impianto Allevamento Sesto Numero di piante	Supe. coltivata (Ha,Aa,Ca)	Data Inizio Coltivazione	Semina: Epoca Tipo		Potenzialità irrigua	Presenza strutture aziendali	Quota (m. s.l.m.)
		Part.	Sub.				Data Fine Coltivazione	Colt. Princ.	Rotaz. Colt.	Tipologia impianto di irrigazione	(*) Criterio di mantenimento delle superfici	Pendenza (%)
59)	IT01/TDDNGL73B13G203F/AAA03	SASSARI	B	113	054 = PASCOLO ARBORATO - TARA 50% 002 = DA FORAGGIO 009 = PASCOLO MAGRO NON AVVICENDATO PER ALMENO 5 ANNI - PERMANENTE	26,97,53						
			00058	000 000					NO	N.D.		1 11
60)	IT01/TDDNGL73B13G203F/AAA03	SASSARI	B	113	152 = TRIFOGLIO 102 = DA FORAGGIO - EFA - AREA DI INTERESSE ECOLOGICO - COLTURE AZOTOFISSATRICI 053 = ERBAIO IN PUREZZA, ANNUALE - NON PERMANENTE 043 = DI LEGUMINOSE	04,20,16	11/11/2019	Epoca: autunno vernina Tipo: TRADIZIONALE		NO		
			00058	000			10/11/2020	NO	Seminativo			9 11
61)	IT01/TDDNGL73B13G203F/AAA03	SASSARI	B	113	336 = PRATO POLIFITA 002 = DA FORAGGIO 051 = AVVICENDATO - NON PERMANENTE 044 = MISTO	00,75,90	11/11/2019	Epoca: autunno vernina Tipo: MINIMUM TILLAGE		NO		
			00058	000			10/11/2020	NO	Seminativo			9 11
62)	IT01/TDDNGL73B13G203F/AAA03	SASSARI	B	113	054 = PASCOLO ARBORATO - TARA 50% 002 = DA FORAGGIO 009 = PASCOLO MAGRO NON AVVICENDATO PER ALMENO 5 ANNI - PERMANENTE	05,80,63						
			00059	000 000					NO	N.D.		1 13
63)	IT01/TDDNGL73B13G203F/AAA03	SASSARI	B	113	800 = ERBAIO 002 = DA FORAGGIO 050 = ANNUALE - NON PERMANENTE 043 = DI LEGUMINOSE	00,12,17	11/11/2019	Epoca: autunno vernina Tipo: TRADIZIONALE		NO		
			00059	000			10/11/2020	NO	Seminativo			9 13
64)	IT01/TDDNGL73B13G203F/AAA03	SASSARI	B	113	800 = ERBAIO 002 = DA FORAGGIO 050 = ANNUALE - NON PERMANENTE 043 = DI LEGUMINOSE	00,59,88	11/11/2019	Epoca: autunno vernina Tipo: TRADIZIONALE		NO		
			00059	000			10/11/2020	NO	Seminativo			9 13

DICHIARAZIONI DEL CAA

Il sottoscritto CUBEDDU CLAUDIA, operatore dell'Ufficio 159090001 CAA Liberi Prof.- SASSARI - 001, dichiara che:

- 1) Il presente Fascicolo Aziendale e' stato costituito/aggiornato ed e' custodito in ottemperanza alle disposizioni impartite dall'Organismo Pagatore AGEA con DM 162 del 12/01/2015
- 2) Il produttore e' stato identificato a mezzo documento di riconoscimento in corso di validita' i cui riferimenti sono registrati a sistema.
- 3) Il produttore e' stato informato delle eventuali segnalazioni presenti sul sistema SIAN.
- 4) Il produttore ha firmato il presente atto.

Timbro e firma dell'operatore dell'Ufficio CAA

DICHIARAZIONI DEL PRODUTTORE O DEL LEGALE RAPPRESENTANTE

Il sottoscritto, dopo aver preso visione delle informazioni riportate nel presente atto di validazione dati, dichiara, sotto la propria responsabilita', ai sensi e per gli effetti del D.P.R. 445/2000, che le suddette informazioni descrivono puntualmente la situazione aziendale e che corrispondono alla realta'; tali informazioni sono coerenti con i documenti forniti dal sottoscritto per la costituzione e l'aggiornamento del proprio Fascicolo Aziendale.

Il sottoscritto dichiara di concordare con i risultati dei rilievi tecnici di occupazione del suolo effettuati dall'AGEA.

Il sottoscritto e' consapevole che le informazioni ed i dati riportati nelle sezioni "CONSISTENZA TERRENI", "PIANO DI COLTIVAZIONE" e "FABBRICATI" potranno essere utilizzate, ai sensi della legge n.286/2006, ai fini della dichiarazione di variazione colturale da rendere all'Agenzia delle Entrate.

Il sottoscritto e' a conoscenza che il presente atto di validazione riassuntivo dei dati forniti per la costituzione/aggiornamento del fascicolo aziendale costituisce parte integrante e sostanziale di tutte le istanze eventualmente presentate ad AGEA e che tali dati sono oggetto di specifici controlli SIGC le cui risultanze sono consultabili a sistema sul fascicolo elettronico.

Il sottoscritto e' consapevole altresì che le informazioni inserite nel fascicolo elettronico hanno efficacia per i procedimenti amministrativi a decorrere dalla data di sottoscrizione del presente atto.

Firma del produttore o del legale rappresentante

TRATTAMENTO DEI DATI PERSONALI

L'Agenzia per le Erogazioni in Agricoltura (AGEA), in qualità di Titolare del trattamento, fa presente che le informazioni di cui agli artt. 13 e 14 del Regolamento (UE) 2016/679 (GDPR) sono quelle rese nell'informativa disponibile sulla Privacy Policy pubblicata sul sito web dell'AGEA - www.agea.gov.it. Ad integrazione di dette informazioni, si fa presente che qualora il produttore abbia autorizzato, nella sezione Coordinate Bancarie di cui alla presente Scheda di Valutazione, l'Agenzia a rendere disponibili ai CAA mandatari tutti i propri dati, anche in forma aggregata per agevolare l'interlocuzione con gli Istituti di credito convenzionati ai fini della concessione di anticipazioni finanziarie sulla PAC, detta finalità si basa sul consenso al trattamento, manifestato nella suddetta sezione.

Firma del produttore o di un suo rappresentante

ARGEA - FASCICOLO AZIENDALE
ATTO DI ISCRIZIONE / ATTO DI AGGIORNAMENTO
VALIDAZIONE DATI



10378472236

(D.M. 12 gennaio 2015 "Semplificazione")

Protocollo : ARGEA.CAA1270.2021.0000574

Mandato :	CAA LIBERI PROF.- SASSARI - 001
Data sottoscrizione del mandato :	14/01/2003

DATI ANAGRAFICI E AZIENDALI

CUAA :	TDDNGL73B13G203F		
Partita IVA :	01574220909	Attività (codici ATECO):	01-45-00 ALLEVAMENTO DI OVINI E CAPRINI
Denominazione :	TEDDE ANGELO		
Forma giuridica:	DITTA INDIVIDUALE		
Titolare o Rappresentante legale:	TDDNGL73B13G203F - TEDDE ANGELO		
Data di nascita :	13/02/1973	Comune di nascita :	OZIERI
		Prov :	SS

RECAPITO (efficace per tutti i procedimenti amministrativi con l'AGEA):

Indirizzo :	VIA VENTICINQUE LUGLIO 9 INT 2 07040 OLMEDO (SS)		
PEC:	angelotedde73@pec.it		
Mail:		Telefono:	079902229

Numero Registro (RI) :		Data iscrizione registro:	18/12/1996
Sezione (ordinaria e speciale) e qualifica:			
Numero REA	SS 119102		
Attività agricola (codice e descrizione):	01-45-00 ALLEVAMENTO DI OVINI E CAPRINI		
Data inizio	02/12/2009		
Matricola INPS :		Data iscrizione INPS:	05/10/2020

Orientamento Tecnico - Economico - OTE

OTE: 481 - AZIENDE OVINE SPECIALIZZATE

Dimensione 264378.73 €

Coltura/Specie	Dimensione	u.m.	Produzione standard tot. €
PASCOLI MAGRI	42.83	Ha	12182.4
ALTRE PIANTE FORAGGIERE	31.31	Ha	27915.45
ALTRE SUPERFICI (AREE OCCUPATE DA FABBRICATI, GIARDINI ORNAMENTALI, CORTILI, STRADE PODERALI, STAGNI, CAVE, TERRE STERILI, ECC.)	0.22	Ha	0.0
ERBAI TEMPORANEI	2.25	Ha	1804.51
PASCOLI MAGRI	23.76	Ha	6758.66
ERBAI TEMPORANEI	0.65	Ha	517.25
PASCOLI MAGRI	0.86	Ha	245.09
ERBAI TEMPORANEI	7.73	Ha	6186.72
PASCOLI MAGRI	4.55	Ha	1293.72
PASCOLI MAGRI	2.24	Ha	636.82
ERBAI TEMPORANEI	21.6	Ha	17293.73
ERBAI TEMPORANEI	2.47	Ha	1977.83
ALTRE COLTIVAZIONI PERMANENTI	0.99	Ha	1869.12
FEMMINE DA RIPRODUZIONE	100	N.	28853.0
ALTRI OVINI	937	N.	156844.43

RIEPILOGO DELLA COMPOSIZIONE DEL PATRIMONIO AZIENDALE (art. 3, comma 2 DM 12 gennaio 2015, n. 162)**COMPOSIZIONE TERRITORIALE****Elenco delle particelle catastali**

COMUNE	SEZ	FOG	PART	SUB	Forma di conduzione e n. protocollo	Proprietario	Cond. Parz.	Data Iniz. Cond.	Data Fine Cond.	Sup. catastale (Ha,Aa,Ca)	Sup. grafica (Ha,Aa,Ca)	Sup. condotta (Ha,Aa,Ca)
1) SASSARI	B	111	00098		COMODATO AGEA.CAA1270.2014.0000092		SI	01/01/2005	31/12/2035	00,04,98	00,04,98	00,04,98
2) SASSARI	B	111	00012		PROPRIETA'	TEDDE ANGELO	SI	11/11/2017		05,39,65	05,38,05	05,38,05
3) SASSARI	B	111	00108		COMODATO AGEA.CAA1270.2014.0000092		SI	01/01/2005	31/12/2035	00,09,40	00,09,47	00,09,47
4) SASSARI	B	111	00123		PROPRIETA'	TEDDE ANGELO	SI	11/11/2017		28,97,38	28,82,47	28,51,02

Elenco delle particelle catastali

COMUNE	SEZ	FOG	PART	SUB	Forma di conduzione e n. protocollo	Proprietario	Cond. Parz.	Data Iniz. Cond.	Data Fine Cond.	Sup. catastale (Ha,Aa,Ca)	Sup. grafica (Ha,Aa,Ca)	Sup. condotta (Ha,Aa,Ca)
5) SASSARI	B	111	00124		PROPRIETA'	TEDDE ANGELO	SI	11/11/2017		14,28,90	14,21,32	14,20,55
6) SASSARI	B	113	00004		PROPRIETA'	TEDDE ANGELO	SI	23/01/2008		04,15,20	04,12,73	04,12,73
7) SASSARI	B	113	00006		PROPRIETA'	TEDDE ANGELO	SI	18/04/2008		03,30,93	03,28,42	03,28,42
8) SASSARI	B	113	00007		PROPRIETA'	TEDDE ANGELO	SI	02/07/2007		00,44,06	00,43,88	00,43,88
9) SASSARI	B	113	00009		PROPRIETA'	TEDDE ANGELO	SI	02/07/2007		10,85,11	10,85,33	10,85,33
10) SASSARI	B	113	00057		PROPRIETA'	TEDDE ANGELO	SI	23/09/2010		39,51,84	39,11,65	39,11,65
11) SASSARI	B	113	00058		PROPRIETA'	TEDDE ANGELO	NO	11/11/2016		32,28,49	31,93,59	31,93,59
12) SASSARI	B	113	00059		PROPRIETA'	TEDDE ANGELO	NO	11/11/2016		06,56,49	06,52,68	06,52,68

SEGNALAZIONI SUI TERRENI
VINCOLI AMMINISTRATIVI E AGRONOMICI CUI E' SOTTOPOSTA LA SUPERFICIE

Comune	Sez.	Fog.	Part.	Sub.	Vincolo su uso del suolo (occupazione, destinazione e varietà)	SIC ZPS ZVN	Zonizzazione PSR, specifiche regionali (aree A-B-C-D)	Zone Svantaggiate e Zone Montane	Tematismi Regionali	Colt. Biol.	Produzione integrata	Terreno percorso da incendi	Terreno confisc.	Data Inizio Vincolo	Data Fine Vincolo	Origine (atto amministrativo o normativo)
SASSARI	B	111	00098			ZVN: NO	C	PRESENZA								
SASSARI	B	111	00012			ZVN: NO	C	PRESENZA								
SASSARI	B	111	00108			ZVN: NO	C	PRESENZA								
SASSARI	B	111	00123			ZVN: NO	C	PRESENZA								
SASSARI	B	111	00124			ZVN: NO	C	PRESENZA								
SASSARI	B	113	00004			ZVN: NO	C	PRESENZA								
SASSARI	B	113	00006			ZVN: NO	C	PRESENZA								

Comune	Sez.	Fog.	Part.	Sub.	Vincolo su uso del suolo (occupazione, destinazione e varietà)	SIC ZPS ZVN	Zonizzazione PSR, specifiche regionali (aree A-B-C-D)	Zone Svantaggiate e Zone Montane	Tematismi Regionali	Colt. Biol.	Produzione integrata	Terreno percorso da incendi	Terreno confisc.	Data Inizio Vincolo	Data Fine Vincolo	Origine (atto amministrativo o normativo)
SASSARI	B	113	0007			ZVN: NO	C	PRESENZA								
SASSARI	B	113	0009			ZVN: NO	C	PRESENZA								
SASSARI	B	113	00057			ZVN: NO	C	PRESENZA								
SASSARI	B	113	00058			ZVN: NO	C	PRESENZA								
SASSARI	B	113	00059			ZVN: NO	C	PRESENZA								

COMPOSIZIONE ZOOTECNICA

Codice allevamento	Indirizzo	Specie allevata	Modalita' allevamento	Tipo di produzione	Auto. latte	Tipo di allevamento	Data Inizio	Data Fine	Proprietario Detentore	Data Agg. BDN	Numero capi per tipologia, età	Alle. bio.
1)	064SS408	LOC.BRUNESTICA SASSARI	OVINI	ESTENSIVO	LATTE	NO	OVINI E CAPRINI	01/01/1996	PROPRIETARIO	27/06/2021	N di capi medio: 1037 N. Maschi adulti: 20 N. Femmine adulte: 911 N. Maschi rimonta: 6 N. Femmine rimonta: 100	
2)	064SS408	LOC.BRUNESTICA SASSARI	CAVALLI	IPPICA	NO	EQUIDI	27/03/2008		PROPRIETARIO	27/06/2021		
3)	064SS408	LOC.BRUNESTICA SASSARI	OVINI	ESTENSIVO	LATTE	NO	OVINI E CAPRINI	01/01/1996	PROPRIETARIO		N. Maschi rimonta: 6 N. Femmine rimonta: 100	

Le informazioni riportate nella sezione "COMPONENTE ZOOTECNICA" sono quelle aggiornate alla data di stampa del presente atto, tali informazioni possono non coincidere con quelle di riferimento per la richiesta di aiuti.

FABBRICATI

Riferimenti catastali					Conduzione	Data inizio	Data fine	Sup. (mq)	Sup. Coperta (mq)	Sup. Scoperta (mq)	Vol. (mc)	N° Posti	Utilizzatori
COMUNE	SEZ	FOG	PART	SUB									

COMUNE	Riferimenti catastali				Conduzione	Data inizio	Data fine	Sup. (mq)	Sup. Coperta (mq)	Sup. Scoperta (mq)	Vol. (mc)	N° Posti	Utilizzatori
	SEZ	FOG	PART	SUB									
1) SASSARI	B	111	00012		PROPRIETA'	11/11/2017		522					
2) SASSARI	B	111	00012		PROPRIETA'	11/11/2017		67					
3) SASSARI	B	111	00098		COMODATO	01/01/2005	31/12/2035	498					
4) SASSARI	B	111	00123		PROPRIETA'	11/11/2017		224					
5) SASSARI	B	111	00123		PROPRIETA'	11/11/2017		747					
6) SASSARI	B	111	00123		PROPRIETA'	11/11/2017		8302					
7) SASSARI	B	111	00123		PROPRIETA'	11/11/2017		1748					
8) SASSARI	B	111	00123		PROPRIETA'	11/11/2017		1311					
9) SASSARI	B	111	00124		PROPRIETA'	11/11/2017		669					
10) SASSARI	B	111	00124		PROPRIETA'	11/11/2017		44					
11) SASSARI	B	111	00124		PROPRIETA'	11/11/2017		403					
12) SASSARI	B	113	00004		PROPRIETA'	23/01/2008		2172					
13) SASSARI	B	113	00007		PROPRIETA'	02/07/2007		364					
14) SASSARI	B	113	00009		PROPRIETA'	02/07/2007		619					
15) SASSARI	B	113	00057		PROPRIETA'	23/09/2010		9854					
16) SASSARI	B	113	00057		PROPRIETA'	23/09/2010		2616					
17) SASSARI	B	113	00058		PROPRIETA'	11/11/2016		468					

MEZZI DI PRODUZIONE

MANODOPERA

VINCOLI AZIENDALI

TITOLI ALL'AIUTO

I titoli definitivi vengono determinati entro il 1 aprile 2016, ai sensi dell'articolo 18 del Reg. (UE) n. 639/2014

LEGAMI ASSOCIATIVI

Organismo collettivo di adesione				
Codice Fiscale	Denominazione	Tipologia di Organismo di adesione	Attività dell'Organismo collettivo	Data di inizio validità
1) 92015030908	CONSORZIO DI DIFESA DELLE ATTIVITA' AGRICOLE NORD SARDEGNA	CONSORZIO	ATTIVITA' DI ALTRE ORGANIZZAZIONI ASSOCIATIVE NCA	

ISCRIZIONE AD ALBI E REGISTRI

DOCUMENTI PRESENTI NEL FASCICOLO CARTACEO

Sezione dati	Tipologia documento	N. Protocollo	Data sottoscrizione	Data decorrenza	Data scadenza
1) IDENTITA' DEL TITOLARE	DOCUMENTO DI IDENTITA'	AGEA.CAA1270.2019.0000024		10/04/2018	13/02/2029
2) PARTITA IVA	COPIA TAGLIANDO ATTRIBUZIONE P.IVA	AGEA.CAA1270.2005.0001201		03/12/1992	
3) CODICE FISCALE	COPIA CERTIFICATO ATTRIBUZIONE C.F.	AGEA.CAA1270.2005.0001200		01/01/1988	
4) VINCOLO AGROAMBIENTALE INTERAGENTE CON LA PRODUTTIVITA' AZIENDALE NEL TRIENNIO	DICHIARAZIONE SOSTITUTIVA PER AZIENDA BIOLOGICA CHE HA ATTIVATO LA SPECIFICA MISURA ATTRAVERSO IL REG. 2078/92 O ATTRAVERSO IL REG. 1257/99	AGEA.AACO.2005.0033001		10/01/2005	
5) VINCOLO AGROAMBIENTALE INTERAGENTE CON LA PRODUTTIVITA' AZIENDALE NEL TRIENNIO	DICHIARAZIONE SOSTITUTIVA SULL'ADESIONE AL REG. 2078/92 O AL REG. 1257/99	AGEA.AACO.2005.0032999		10/01/2005	
6) EPIZOOZIA SUL PATRIMONIO ZOOTECNICO	CERTIFICATO RILASCIATO DALL'AUTORITA' COMPETENTE ATTESTANTE CAUSA, SPECIE E NUMERO DI CAPI INTERESSATI ALL'EVENTO CALAMITOSO	AGEA.AACO.2005.0032616		06/12/2004	
7) EPIZOOZIA SUL PATRIMONIO ZOOTECNICO	DICHIARAZIONE SOSTITUTIVA INDICANTE: DESCRIZIONE DELL'EVENTO, PERIODO E NESSO DI CAUSALITA' CON IL MINOR PAGAMENTO	AGEA.AACO.2005.0032615		06/12/2004	
8) IDENTITA' DEL TITOLARE	DOCUMENTO DI IDENTITA'	AGEA.CAA1270.2005.0001199		24/09/1991	11/10/2021
9) COMODATO	DICHIARAZIONE SOSTITUTIVA DI ATTO NOTORIO ATTESTANTE LA QUALITA' DEL COMODATARIO, GLI ESTREMI DEL FONDO E LE GENERALITA' DEL PROPRIETARIO COMODANTE	AGEA.CAA1270.2014.0000092		01/01/2005	31/12/2035

COORDINATE BANCARIE

Il produttore manifesta interesse all'eventuale utilizzo della anticipazione dei contributi PAC per la Domanda Unica della campagna corrente ovvero successiva di cui al protocollo di intesa MIPAAF - ABI - AGEA del 06/05/2016 e autorizza l'AGEA a rendere disponibili al CAA mandatario tutti i propri dati, anche in forma aggregata per agevolare l'interlocuzione con gli Istituti di credito convenzionati ai fini della concessione di anticipazioni finanziarie sulla PAC. Detta autorizzazione si intende resa anche per il connesso trattamento di dati personali, ai sensi dell'art. 7 del Regolamento (UE) 2016/679 (GDPR). Per il dettaglio dell'Informativa, di cui agli artt. 13 e 14 del GDPR) si rinvia a quanto riportato in calce alla presente scheda di validazione.

IBAN	Nazione	Istituto	Agenzia	Data Registrazione
1) IT53Y0306917234100000001798	ITALIA (AREA S.E.P.A.)	INTESA SANPAOLO SPA	SASSARI VIA LONDRA VIA LONDRA 19 SASSARI	06/07/2017
2) IT80P010051720000000029585	ITALIA (AREA S.E.P.A.)	BANCA NAZIONALE DEL LAVORO SPA	FILIALE DI SASSARI PIAZZA D'ITALIA, 35 SASSARI	07/10/2009

Il sottoscritto dichiara che:

- i codici IBAN riportati sono intestati all'azienda / produttore titolare del fascicolo aziendale,
- i codici IBAN indicati identificano il rapporto corrispondente con il proprio istituto di credito e saranno utilizzati per i pagamenti degli aiuti / premi da parte dell'Organismo pagatore ARGEA.

Il sottoscritto dichiara altresì di essere a conoscenza che l'Organismo Pagatore ARGEA riterrà correttamente eseguiti i pagamenti effettuati utilizzando i codici IBAN sopra riepilogati (direttiva 2007/64/CE del 13/11/2007, applicata in Italia con L. n. 88/2009 e con D.Lgs. n.11 del 27/01/2010).

Firma del produttore o del legale rappresentante

CONSISTENZA TERRITORIALE AZIENDALE AL 15/05/2021 E ALLA DATA DI SOTTOSCRIZIONE DELLA PRESENTE SCHEDA

Riepilogo della consistenza terreni	N. Particelle	Superficie Totale (Ha,Aa,Ca)
1) PROPRIETA'	10	144,37,90
2) ALTRA FORMA	2	00,14,45
Totale azienda	12	144,52,35

Isole			Superficie Isola (Ha,Aa,Ca)	
Cod. Belfiore	Sezione	Foglio	Particella	Subalterno
IT01/TDDNGL73B13G203F/AAA02			57,82,01	
I452	B	113	00004	
I452	B	113	00006	
I452	B	113	00007	
I452	B	113	00057	
I452	B	113	00009	
IT01/TDDNGL73B13G203F/AAA03			86,70,36	
I452	B	113	00059	
I452	B	111	00108	
I452	B	111	00012	
I452	B	113	00058	
I452	B	111	00124	
I452	B	111	00098	
I452	B	111	00123	

Isole		Superficie condotta (Ha,Aa,Ca)
Identificativo Parcella di Riferimento		
IT01/TDDNGL73B13G203F/AAA02		57,82,01
IT01-18-SAR-192-AI821-G		
IT01-18-SAR-192-AI823-N		
IT01-18-SAR-192-AI829-B		
IT01-18-SAR-192-AI830-I		
IT01-18-SAR-192-AI831-H		
IT01-18-SAR-192-AI835-U		
IT01-19-SAR-179-AG107-E		
IT01-19-SAR-179-AG111-O		
IT01-19-SAR-179-AG113-V		
IT01-19-SAR-179-AG117-F		
IT01-19-SAR-192-AF807-T		
IT01-19-SAR-192-AF812-I		
IT01-20-SAR-179-BI641-D		
IT01-20-SAR-179-BI642-I		

Identificativo Parcella di Riferimento

IT01-20-SAR-179-BI643-K	
IT01-20-SAR-179-BI644-M	
IT01-20-SAR-179-BI645-Q	
IT01-20-SAR-192-BJ944-Q	
IT01-20-SAR-192-BJ945-U	
IT01-20-SAR-192-BK589-Z	
IT01-20-SAR-192-BL043-W	
IT01-20-SAR-192-BK820-F	
IT01-20-SAR-192-BK821-E	
IT01-20-SAR-192-BL040-Q	
IT01-20-SAR-192-BL041-P	
IT01-20-SAR-192-BL042-U	
IT01-20-SAR-192-BL044-Y	
IT01-20-SAR-192-BL045-C	
IT01-20-SAR-192-BL046-E	
IT01-20-SAR-192-BL047-G	
IT01-20-SAR-192-BL048-I	
IT01-20-SAR-192-BL049-K	
IT01-20-SAR-192-BL050-R	
IT01-20-SAR-192-BL051-Q	
IT01-20-SAR-192-BL052-V	
IT01/TDDNGL73B13G203F/AAA03	86,70,36
IT01-18-SAR-179-AM762-U	
IT01-18-SAR-179-AM748-G	
IT01-18-SAR-179-AM750-P	
IT01-18-SAR-179-AM759-J	
IT01-19-SAR-179-AG116-D	
IT01-20-SAR-179-BJ149-K	
IT01-20-SAR-179-BJ150-R	
IT01-20-SAR-179-BJ151-Q	
IT01-20-SAR-179-BJ152-V	
IT01-20-SAR-179-BJ153-X	
IT01-20-SAR-179-BJ154-Z	

Identificativo Parcella di Riferimento

IT01-20-SAR-179-BJ996-E
IT01-20-SAR-179-BJ343-D
IT01-20-SAR-179-BJ344-F
IT01-20-SAR-179-BJ501-Y
IT01-20-SAR-179-BJ502-D
IT01-20-SAR-179-BJ504-H
IT01-20-SAR-179-BJ994-Y
IT01-20-SAR-179-BJ995-C
IT01-20-SAR-179-BJ997-G
IT01-20-SAR-179-BJ998-I
IT01-20-SAR-179-BJ999-K
IT01-20-SAR-179-BK000-O
IT01-20-SAR-179-BK001-N
IT01-20-SAR-179-BK003-U
IT01-20-SAR-179-BK004-W
IT01-20-SAR-179-BK005-A
IT01-20-SAR-179-BK006-C
IT01-20-SAR-179-BK007-E
IT01-20-SAR-179-BK008-G
IT01-20-SAR-179-BK009-I
IT01-20-SAR-179-BK010-P
IT01-20-SAR-179-BK012-T
IT01-20-SAR-179-BK013-V
IT01-20-SAR-179-BK014-X
IT01-20-SAR-179-BK015-B
IT01-20-SAR-179-BK016-D
IT01-20-SAR-179-BK017-F
IT01-20-SAR-179-BK018-H
IT01-20-SAR-179-BK019-J
IT01-20-SAR-179-BK020-Q

Riepilogo occupazione del Suolo

Superficie
Dichiarata (Ha,Aa,Ca)Superficie
Riscontrata (Ha,Aa,Ca)

N. piante

100-SUPERFICIE AGRICOLA

10378472236 - CUA: TDDNGL73B13G203F

Data Stampa: 27/06/2021 pag. 9

110-SEMINATIVO

111-TERRENO UTILIZZATO PER COLTIVAZIONI AGRICOLE

655-ARBORETO CONSOCIABILE (CON COLTIVAZIONI ERBACEE)

00,64,61

00,64,61

. 899-PRATO PASCOLO

00,64,61

666-SEMINATIVO

07,72,78

07,72,78

. 800-ERBAIO

07,72,78

111-TERRENO UTILIZZATO PER COLTIVAZIONI AGRICOLE

1111-EFA - J - AZOTOFISSATRICI

666-SEMINATIVO

31,31,36

31,31,36

. 152-TRIFOGLIO

31,31,36

112-ERBA O ALTRE PIANTE ERBACEE DA FORAGGIO NON PERMANENTI

666-SEMINATIVO

23,85,55

23,85,55

. 336-PRATO POLIFITA

02,25,40

. 800-ERBAIO

21,60,15

120-COLTURE PERMANENTI DIVERSE DAI PRATI PERMANENTI

121-COLTURE FUORI AVVICENDAMENTO CHE OCCUPANO IL TERRENO
PER ALMENO CINQUE ANNI E FORNISCONO RACCOLTI RIPETUTI:
COLTURE ARBOREE

651-COLTIVAZIONI ARBOREE SPECIALIZZATE

00,99,21

00,99,21

. 651-COLTIVAZIONI ARBOREE SPECIALIZZATE

00,99,21

130-PRATO PERMANENTE

131-ERBA O ALTRE PIANTE ERBACEE DA FORAGGIO PERMANENTI

638-PASCOLO SENZA TARA

02,47,05

02,47,05

. 899-PRATO PASCOLO

02,47,05

131-ERBA O ALTRE PIANTE ERBACEE DA FORAGGIO PERMANENTI

1311-PRATI PERMANENTI CESPUGLIATI, ARBORATI E/O
CON ROCCIA AFFIORANTE SENZA TARA

638-PASCOLO SENZA TARA

00,86,16

00,86,16

. 065-PASCOLO POLIFITA

00,86,16

132-SPECIE ARBUSTIVE E/O ARBOREE/PRASSI LOCALI CONSOLIDATE

1321-PRATI PERMANENTI CESPUGLIATI, ARBORATI E/O
CON ROCCIA AFFIORANTE CON TARA 20%

659-PASCOLO CON TARA FINO AL 20%

45,06,51

45,06,51

. 063-PASCOLO POLIFITA CON ROCCIA AFFIORANTE TARA 20%

42,82,64

. 103-PASCOLO ARBORATO - CESPUGLIATO TARA 20%

02,23,87

1322-PRATI PERMANENTI CESPUGLIATI, ARBORATI E/O
CON ROCCIA AFFIORANTE CON TARA 50%

654-PASCOLO CON TARA FINO AL 50%

23,75,96

23,75,96

. 054-PASCOLO ARBORATO - TARA 50%

23,75,96

Riepilogo occupazione del Suolo
**Superficie
Dichiarata (Ha,Aa,Ca)**
**Superficie
Riscontrata (Ha,Aa,Ca)**
N. piante

 1323-SUPERFICIE SULLE QUALI SONO SVOLTE PRATICHE
LOCALI TRADIZIONALI DI PASCOLAMENTO

650-BOSCO

04,54,80

04,54,80

218-PASCOLO CON PRATICHE TRADIZIONALI

04,54,80

200-SUPERFICIE NON AGRICOLA

230-USO DIVERSO DALL'AGRICOLA O FORESTALE

660-MANUFATTI

03,06,28

MANUFATTO NON DETTAGLIATO

03,06,28

780-TARE

00,22,10

00,22,10

780-USO NON AGRICOLA - TARE

00,22,10

Totale azienda
144,52,37
141,46,09
0
Di cui totale superficie non mantenuta
00,00,00
00,00,00
PIANO DI COLTIVAZIONE - APPEZZAMENTI COLTURALI (art. 9 DM 12 gennaio 2015, n. 162)

(*) I criteri di mantenimento sono descritti secondo la codifica riportata nelle circolari AGEA ACIU.2015.141 del 20 MARZO 2015 e ACIU.2015.343 del 23 LUGLIO 2015:

1 = PASCOLAMENTO CON ANIMALI PROPRI

2 = PASCOLAMENTO CON ANIMALI DI TERZI

3 = SFALCIO MANUALE

4 = SFALCIO MECCANIZZATO

5 = PRATICHE COLTURALI VOLTE AL MIGLIORAMENTO

6 = SFALCIO CON CADENZA BIENNALE

7 = PASCOLAMENTO E SFALCIO

8 = NESSUNA PRATICA

9 = PRATICA ORDINARIA

10 = PRATICA STABILITA NELL'AMBITO DELLE MISURE DI CONSERVAZIONE O DEI PIANI DI GESTIONE PRESCRITTI DAGLI ENTI GESTORI DEI SITI DI IMPORTANZA COMUNITARIA (SIC) E DELLE ZONE DI PROTEZIONE SPECIALE (ZPS).

ISOLA	Appezzamento	Occupazione del suolo - Destinazione d'uso - Uso - Qualità - Varietà	Impianto arboreo: Anno di impianto Allevamento Sesto Qualità - Numero di piante	Supe. coltivata (Ha,Aa,Ca)	Data Inizio Coltivazion	Semina: Epoca Tipo		Potenzialità irrigua	Presenza strutture aziendali	Quota (m. s.l.m.)
					Data Fine Coltivazion	Colt. Princ.	Rotaz. Colt.	Tipologia impianto di irrigazione	(*) Criterio di mantenimento delle superfici	Pendenza (%)
1)	IT01/TDDNGL73B13G203F/AAA02	1129635200	780 = USO NON AGRICOLA - TARE 000 000 000 000	00,06,47	11/11/2020					
2)	IT01/TDDNGL73B13G203F/AAA02	1129635202	899 = PRATO PASCOLO 002 = DA FORAGGIO 052 = NON AVVICENDATO PER ALMENO 5 ANNI - PERMANENTE 045 = DI GRAMINACEE 000	00,89,44	11/11/2020				1	
3)	IT01/TDDNGL73B13G203F/AAA02	1129635204	899 = PRATO PASCOLO 002 = DA FORAGGIO 052 = NON AVVICENDATO PER ALMENO 5 ANNI - PERMANENTE 045 = DI GRAMINACEE 000	01,22,58	11/11/2020				1	
4)	IT01/TDDNGL73B13G203F/AAA02	1129635206	899 = PRATO PASCOLO 002 = DA FORAGGIO 052 = NON AVVICENDATO PER ALMENO 5 ANNI - PERMANENTE 045 = DI GRAMINACEE 000	00,35,04	11/11/2020				1	
5)	IT01/TDDNGL73B13G203F/AAA02	1129635208	660 = MANUFATTI 000 000 000 000	00,26,16	11/11/2020					
6)	IT01/TDDNGL73B13G203F/AAA02	1129635210	063 = PASCOLO POLIFITA CON ROCCIA AFFIORANTE TARA 20% 002 = DA FORAGGIO 009 = PASCOLO MAGRO NON AVVICENDATO PER ALMENO 5 ANNI - PERMANENTE 000 000	22,96,86	11/11/2020				1	

ISOLA	Appezzamento	Occupazione del suolo - Destinazione d'uso - Uso - Qualità - Varietà	Impianto arboreo: Anno di impianto Allevamento Sesto Numero di piante	Supe. coltivata (Ha,Aa,Ca)	Data Inizio Coltivazione	Semina: Epoca Tipo		Potenzialità irrigua	Presenza strutture aziendali	Quota (m. s.l.m.)
					Data Fine Coltivazione	Colt. Princ.	Rotaz. Colt.	Tipologia impianto di irrigazione	(*) Criterio di mantenimento delle superfici	Pendenza (%)
7)	IT01/TDDNGL73B13G203F/AAA02	1129635212	152 = TRIFOGLIO 102 = DA FORAGGIO - EFA - AREA DI INTERESSE ECOLOGICO - COLTURE AZOTOFISSATRICI 053 = ERBAIO IN PUREZZA, ANNUALE - NON PERMANENTE 043 = DI LEGUMINOSE 000	11,89,35	11/11/2020					
					10/11/2021		NO	TRADIZIONALE		9
8)	IT01/TDDNGL73B13G203F/AAA02	1129635214	065 = PASCOLO POLIFITA 002 = DA FORAGGIO 009 = PASCOLO MAGRO NON AVVICENDATO PER ALMENO 5 ANNI - PERMANENTE 000 000	00,83,40	11/11/2020					
					10/11/2021		NO			1
9)	IT01/TDDNGL73B13G203F/AAA02	1129635216	218 = PASCOLO CON PRATICHE TRADIZIONALI 002 = DA FORAGGIO 009 = PASCOLO MAGRO NON AVVICENDATO PER ALMENO 5 ANNI - PERMANENTE 150 = COEFFICIENTE DI RIDUZIONE 50% 000	03,23,81	11/11/2020					
					10/11/2021		NO			1
10)	IT01/TDDNGL73B13G203F/AAA02	1129635220	063 = PASCOLO POLIFITA CON ROCCIA AFFIORANTE TARA 20% 002 = DA FORAGGIO 009 = PASCOLO MAGRO NON AVVICENDATO PER ALMENO 5 ANNI - PERMANENTE 000 000	02,64,85	11/11/2020					
					10/11/2021		NO			1
11)	IT01/TDDNGL73B13G203F/AAA02	1129635222	054 = PASCOLO ARBORATO - TARA 50% 002 = DA FORAGGIO 009 = PASCOLO MAGRO NON AVVICENDATO PER ALMENO 5 ANNI - PERMANENTE 000 000	01,60,67	11/11/2020					
					10/11/2021		NO			1
12)	IT01/TDDNGL73B13G203F/AAA02	1129635224	218 = PASCOLO CON PRATICHE TRADIZIONALI 002 = DA FORAGGIO 009 = PASCOLO MAGRO NON AVVICENDATO PER ALMENO 5 ANNI - PERMANENTE 150 = COEFFICIENTE DI RIDUZIONE 50% 000	01,12,11	11/11/2020					
					10/11/2021		NO			1
13)	IT01/TDDNGL73B13G203F/AAA02	1129635226	063 = PASCOLO POLIFITA CON ROCCIA AFFIORANTE TARA 20% 002 = DA FORAGGIO 009 = PASCOLO MAGRO NON AVVICENDATO PER ALMENO 5 ANNI - PERMANENTE 000 000	00,00,31	11/11/2020					
					10/11/2021		NO			1
14)	IT01/TDDNGL73B13G203F/AAA02	1129635228	063 = PASCOLO POLIFITA CON ROCCIA AFFIORANTE TARA 20% 002 = DA FORAGGIO 009 = PASCOLO MAGRO NON AVVICENDATO PER ALMENO 5 ANNI - PERMANENTE 000 000	00,45,26	11/11/2020					
					10/11/2021		NO			1
15)	IT01/TDDNGL73B13G203F/AAA02	1129635231	063 = PASCOLO POLIFITA CON ROCCIA AFFIORANTE TARA 20% 002 = DA FORAGGIO 009 = PASCOLO MAGRO NON AVVICENDATO PER ALMENO 5 ANNI - PERMANENTE 000 000	00,28,25	11/11/2020					
					10/11/2021		NO			1
16)	IT01/TDDNGL73B13G203F/AAA02	1129635233	660 = MANUFATTI 000 000 000 000	00,21,72	11/11/2020					
					10/11/2021		NO			
17)	IT01/TDDNGL73B13G203F/AAA02	1129635237	218 = PASCOLO CON PRATICHE TRADIZIONALI 002 = DA FORAGGIO 009 = PASCOLO MAGRO NON AVVICENDATO PER ALMENO 5 ANNI - PERMANENTE 150 = COEFFICIENTE DI RIDUZIONE 50% 000	00,18,88	11/11/2020					
					10/11/2021		NO			1
18)	IT01/TDDNGL73B13G203F/AAA02	1129635241	054 = PASCOLO ARBORATO - TARA 50% 002 = DA FORAGGIO 009 = PASCOLO MAGRO NON AVVICENDATO PER ALMENO 5 ANNI - PERMANENTE 000 000	00,06,08	11/11/2020					
					10/11/2021		NO			1
19)	IT01/TDDNGL73B13G203F/AAA02	1129635247	065 = PASCOLO POLIFITA 002 = DA FORAGGIO 009 = PASCOLO MAGRO NON AVVICENDATO PER ALMENO 5 ANNI - PERMANENTE 000 000	00,02,49	11/11/2020					
					10/11/2021		NO			1

ISOLA	Appezzamento	Occupazione del suolo - Destinazione d'uso - Uso - Qualità - Varietà	Impianto arboreo: Anno di impianto Allevamento Sesto Numero di piante	Supe. coltivata (Ha,Aa,Ca)	Data Inizio Coltivazione	Semina: Epoca Tipo		Potenzialità irrigua	Presenza strutture aziendali	Quota (m. s.l.m.)
					Data Fine Coltivazione	Colt. Princ.	Rotaz. Colt.	Tipologia impianto di irrigazione	(*) Criterio di mantenimento delle superfici	Pendenza (%)
20)	IT01/TDDNGL73B13G203F/AAA02	1129635259	063 = PASCOLO POLIFITA CON ROCCIA AFFIORANTE TARA 20% 002 = DA FORAGGIO 009 = PASCOLO MAGRO NON AVVICENDATO PER ALMENO 5 ANNI - PERMANENTE 000 000	00,02,12	11/11/2020 10/11/2021			NO		1
21)	IT01/TDDNGL73B13G203F/AAA02	1129635263	063 = PASCOLO POLIFITA CON ROCCIA AFFIORANTE TARA 20% 002 = DA FORAGGIO 009 = PASCOLO MAGRO NON AVVICENDATO PER ALMENO 5 ANNI - PERMANENTE 000 000	00,01,86	11/11/2020 10/11/2021			NO		1
22)	IT01/TDDNGL73B13G203F/AAA02	1129635266	063 = PASCOLO POLIFITA CON ROCCIA AFFIORANTE TARA 20% 002 = DA FORAGGIO 009 = PASCOLO MAGRO NON AVVICENDATO PER ALMENO 5 ANNI - PERMANENTE 000 000	00,01,58	11/11/2020 10/11/2021			NO		1
23)	IT01/TDDNGL73B13G203F/AAA02	1129635273	660 = MANUFATTI 000 000 000 000	00,98,54	11/11/2020 10/11/2021				NO	
24)	IT01/TDDNGL73B13G203F/AAA02	1129635276	660 = MANUFATTI 000 000 000 000	00,06,19	11/11/2020 10/11/2021				NO	
25)	IT01/TDDNGL73B13G203F/AAA02	1129635280	660 = MANUFATTI 000 000 000 000	00,03,64	11/11/2020 10/11/2021				NO	
26)	IT01/TDDNGL73B13G203F/AAA02	1129635283	063 = PASCOLO POLIFITA CON ROCCIA AFFIORANTE TARA 20% 002 = DA FORAGGIO 009 = PASCOLO MAGRO NON AVVICENDATO PER ALMENO 5 ANNI - PERMANENTE 000 000	00,60,83	11/11/2020 10/11/2021				NO	1
27)	IT01/TDDNGL73B13G203F/AAA02	1129635287	800 = ERBAIO 002 = DA FORAGGIO 050 = ANNUALE - NON PERMANENTE 043 = DI LEGUMINOSE 000	00,01,35	11/11/2020 10/11/2021				NO	TRADIZIONALE 9
28)	IT01/TDDNGL73B13G203F/AAA02	1129635290	780 = USO NON AGRICOLO - TARE 000 000 000 000	00,14,19	11/11/2020 10/11/2021				NO	
29)	IT01/TDDNGL73B13G203F/AAA02	1129635292	800 = ERBAIO 002 = DA FORAGGIO 050 = ANNUALE - NON PERMANENTE 044 = MISTO 000	04,46,28	11/11/2020 10/11/2021				NO	TRADIZIONALE 9
30)	IT01/TDDNGL73B13G203F/AAA02	1129635218	063 = PASCOLO POLIFITA CON ROCCIA AFFIORANTE TARA 20% 002 = DA FORAGGIO 009 = PASCOLO MAGRO NON AVVICENDATO PER ALMENO 5 ANNI - PERMANENTE 000 000	03,11,70	11/11/2020 10/11/2021				NO	1
31)	IT01/TDDNGL73B13G203F/AAA03	1129635580	660 = MANUFATTI 000 000 000 000	00,06,69	11/11/2020 10/11/2021				NO	
32)	IT01/TDDNGL73B13G203F/AAA03	1129635326	054 = PASCOLO ARBORATO - TARA 50% 002 = DA FORAGGIO 009 = PASCOLO MAGRO NON AVVICENDATO PER ALMENO 5 ANNI - PERMANENTE 000 000	00,14,51	11/11/2020 10/11/2021				NO	1

ISOLA	Appezzamento	Occupazione del suolo - Destinazione d'uso - Uso - Qualità - Varietà	Impianto arboreo: Anno di impianto Allevamento Sesto Numero di piante	Supe. coltivata (Ha,Aa,Ca)	Data Inizio Coltivazione	Semina: Epoca Tipo		Potenzialità irrigua	Presenza strutture aziendali	Quota (m. s.l.m.)
					Data Fine Coltivazione	Colt. Princ.	Rotaz. Colt.	Tipologia impianto di irrigazione	(*) Criterio di mantenimento delle superfici	Pendenza (%)
33)	IT01/TDDNGL73B13G203F/AAA03	1129635331	063 = PASCOLO POLIFITA CON ROCCIA AFFIORANTE TARA 20% 002 = DA FORAGGIO 009 = PASCOLO MAGRO NON AVVICENDATO PER ALMENO 5 ANNI - PERMANENTE 000 000	00,15,10	11/11/2020 10/11/2021			NO		1
34)	IT01/TDDNGL73B13G203F/AAA03	1129635336	063 = PASCOLO POLIFITA CON ROCCIA AFFIORANTE TARA 20% 002 = DA FORAGGIO 009 = PASCOLO MAGRO NON AVVICENDATO PER ALMENO 5 ANNI - PERMANENTE 000 000	00,10,84	11/11/2020 10/11/2021			NO		1
35)	IT01/TDDNGL73B13G203F/AAA03	1129635346	063 = PASCOLO POLIFITA CON ROCCIA AFFIORANTE TARA 20% 002 = DA FORAGGIO 009 = PASCOLO MAGRO NON AVVICENDATO PER ALMENO 5 ANNI - PERMANENTE 000 000	00,00,09	11/11/2020 10/11/2021			NO		1
36)	IT01/TDDNGL73B13G203F/AAA03	1129635357	103 = PASCOLO ARBORATO - CESPUGLIATO TARA 20% 002 = DA FORAGGIO 009 = PASCOLO MAGRO NON AVVICENDATO PER ALMENO 5 ANNI - PERMANENTE 000 000	02,17,77	11/11/2020 10/11/2021			NO		1
37)	IT01/TDDNGL73B13G203F/AAA03	1129635374	660 = MANUFATTI 000 000 000 000	00,88,43	11/11/2020 10/11/2021			NO		
38)	IT01/TDDNGL73B13G203F/AAA03	1129635390	063 = PASCOLO POLIFITA CON ROCCIA AFFIORANTE TARA 20% 002 = DA FORAGGIO 009 = PASCOLO MAGRO NON AVVICENDATO PER ALMENO 5 ANNI - PERMANENTE 000 000	00,18,15	11/11/2020 10/11/2021			NO		1
39)	IT01/TDDNGL73B13G203F/AAA03	1129635398	660 = MANUFATTI 000 000 000 000	00,17,48	11/11/2020 10/11/2021			NO		
40)	IT01/TDDNGL73B13G203F/AAA03	1129635404	660 = MANUFATTI 000 000 000 000	00,13,11	11/11/2020 10/11/2021			NO		
41)	IT01/TDDNGL73B13G203F/AAA03	1129635414	660 = MANUFATTI 000 000 000 000	00,07,47	11/11/2020 10/11/2021			NO		
42)	IT01/TDDNGL73B13G203F/AAA03	1129635426	103 = PASCOLO ARBORATO - CESPUGLIATO TARA 20% 002 = DA FORAGGIO 009 = PASCOLO MAGRO NON AVVICENDATO PER ALMENO 5 ANNI - PERMANENTE 000 000	00,06,10	11/11/2020 10/11/2021			NO		1
43)	IT01/TDDNGL73B13G203F/AAA03	1129635435	660 = MANUFATTI 000 000 000 000	00,05,22	11/11/2020 10/11/2021			NO		
44)	IT01/TDDNGL73B13G203F/AAA03	1129635441	054 = PASCOLO ARBORATO - TARA 50% 002 = DA FORAGGIO 009 = PASCOLO MAGRO NON AVVICENDATO PER ALMENO 5 ANNI - PERMANENTE 000 000	00,04,61	11/11/2020 10/11/2021			NO		1
45)	IT01/TDDNGL73B13G203F/AAA03	1129635454	660 = MANUFATTI 000 000 000 000	00,02,24	11/11/2020 10/11/2021			NO		

ISOLA	Appezzamento	Occupazione del suolo - Destinazione d'uso - Uso - Qualità - Varietà	Impianto arboreo: Anno di impianto Allevamento Sesto Numero di piante	Supe. coltivata (Ha,Aa,Ca)	Data Inizio Coltivazione	Semina: Epoca Tipo		Potenzialità irrigua	Presenza strutture aziendali	Quota (m. s.l.m.)
					Data Fine Coltivazione	Colt. Princ.	Rotaz. Colt.	Tipologia impianto di irrigazione	(*) Criterio di mantenimento delle superfici	Pendenza (%)
59)	IT01/TDDNGL73B13G203F/AAA03	1129635310	152 = TRIFOGLIO 102 = DA FORAGGIO - EFA - AREA DI INTERESSE ECOLOGICO - COLTURE AZOTOFISSATRICI 053 = ERBAIO IN PUREZZA, ANNUALE - NON PERMANENTE 043 = DI LEGUMINOSE 000	00,72,05	11/11/2020 10/11/2021			NO	TRADIZIONALE	9
60)	IT01/TDDNGL73B13G203F/AAA03	1129635313	800 = ERBAIO 002 = DA FORAGGIO 050 = ANNUALE - NON PERMANENTE 044 = MISTO 000	03,08,29	11/11/2020 10/11/2021			NO	TRADIZIONALE	9
61)	IT01/TDDNGL73B13G203F/AAA03	1129635317	800 = ERBAIO 002 = DA FORAGGIO 050 = ANNUALE - NON PERMANENTE 043 = DI LEGUMINOSE 000	00,09,47	11/11/2020 10/11/2021			NO	TRADIZIONALE	9
62)	IT01/TDDNGL73B13G203F/AAA03	1129635518	800 = ERBAIO 002 = DA FORAGGIO 050 = ANNUALE - NON PERMANENTE 043 = DI LEGUMINOSE 000	06,08,31	11/11/2020 10/11/2021			NO	TRADIZIONALE	9
63)	IT01/TDDNGL73B13G203F/AAA03	1129635524	152 = TRIFOGLIO 102 = DA FORAGGIO - EFA - AREA DI INTERESSE ECOLOGICO - COLTURE AZOTOFISSATRICI 053 = ERBAIO IN PUREZZA, ANNUALE - NON PERMANENTE 043 = DI LEGUMINOSE 000	08,19,42	11/11/2020 10/11/2021			NO	TRADIZIONALE	9
64)	IT01/TDDNGL73B13G203F/AAA03	1129635528	651 = COLTIVAZIONI ARBOREE SPECIALIZZATE 000 000 000 000	00,99,21	11/11/2020 10/11/2021			NO		9
65)	IT01/TDDNGL73B13G203F/AAA03	1129635532	063 = PASCOLO POLIFITA CON ROCCIA AFFIORANTE TARA 20% 002 = DA FORAGGIO 009 = PASCOLO MAGRO NON AVVICENDATO PER ALMENO 5 ANNI - PERMANENTE 000 000	00,28,89	11/11/2020 10/11/2021			NO		1
66)	IT01/TDDNGL73B13G203F/AAA03	1129635535	660 = MANUFATTI 000 000 000 000	00,04,03	11/11/2020 10/11/2021			NO		
67)	IT01/TDDNGL73B13G203F/AAA03	1129635540	780 = USO NON AGRICOLO - TARE 000 000 000 000	00,01,44	11/11/2020 10/11/2021			NO		
68)	IT01/TDDNGL73B13G203F/AAA03	1129635546	800 = ERBAIO 002 = DA FORAGGIO 050 = ANNUALE - NON PERMANENTE 044 = MISTO 000	14,05,57	11/11/2020 10/11/2021			NO	TRADIZIONALE	9
69)	IT01/TDDNGL73B13G203F/AAA03	1129635547	800 = ERBAIO 002 = DA FORAGGIO 050 = ANNUALE - NON PERMANENTE 044 = MISTO 000	00,00,01	11/11/2020 10/11/2021			NO	TRADIZIONALE	9
70)	IT01/TDDNGL73B13G203F/AAA03	1129635561	152 = TRIFOGLIO 102 = DA FORAGGIO - EFA - AREA DI INTERESSE ECOLOGICO - COLTURE AZOTOFISSATRICI 053 = ERBAIO IN PUREZZA, ANNUALE - NON PERMANENTE 043 = DI LEGUMINOSE 000	02,85,02	11/11/2020 10/11/2021			NO	TRADIZIONALE	9
71)	IT01/TDDNGL73B13G203F/AAA03	1129635562	152 = TRIFOGLIO 102 = DA FORAGGIO - EFA - AREA DI INTERESSE ECOLOGICO - COLTURE AZOTOFISSATRICI 053 = ERBAIO IN PUREZZA, ANNUALE - NON PERMANENTE 043 = DI LEGUMINOSE 000	00,03,33	11/11/2020 10/11/2021			NO	TRADIZIONALE	9

ISOLA	Apezzamento	Occupazione del suolo - Destinazione d'uso - Uso - Qualità - Varietà	Impianto arboreo: Anno di impianto Allevamento Sesto Numero di piante	Supe. coltivata (Ha,Aa,Ca)	Data Inizio Coltivazione	Semina: Epoca Tipo		Potenzialità irrigua	Presenza strutture aziendali	Quota (m. s.l.m.)
					Data Fine Coltivazione	Colt. Princ.	Rotaz. Colt.	Tipologia impianto di irrigazione	(*) Criterio di mantenimento delle superfici	Pendenza (%)
72)	IT01/TDDNGL73B13G203F/AAA03	1129635563	152 = TRIFOGLIO 102 = DA FORAGGIO - EFA - AREA DI INTERESSE ECOLOGICO - COLTURE AZOTOFISSATRICI 053 = ERBAIO IN PUREZZA, ANNUALE - NON PERMANENTE 043 = DI LEGUMINOSE 000	00,00,45	11/11/2020					
					10/11/2021		NO	TRADIZIONALE	9	
73)	IT01/TDDNGL73B13G203F/AAA03	1129635564	152 = TRIFOGLIO 102 = DA FORAGGIO - EFA - AREA DI INTERESSE ECOLOGICO - COLTURE AZOTOFISSATRICI 053 = ERBAIO IN PUREZZA, ANNUALE - NON PERMANENTE 043 = DI LEGUMINOSE 000	00,00,29	11/11/2020					
					10/11/2021		NO	TRADIZIONALE	9	
74)	IT01/TDDNGL73B13G203F/AAA03	1129635569	152 = TRIFOGLIO 102 = DA FORAGGIO - EFA - AREA DI INTERESSE ECOLOGICO - COLTURE AZOTOFISSATRICI 053 = ERBAIO IN PUREZZA, ANNUALE - NON PERMANENTE 043 = DI LEGUMINOSE 000	03,51,58	11/11/2020					
					10/11/2021		NO	TRADIZIONALE	9	
75)	IT01/TDDNGL73B13G203F/AAA03	1129635573	800 = ERBAIO 002 = DA FORAGGIO 050 = ANNUALE - NON PERMANENTE 043 = DI LEGUMINOSE 000	00,68,91	11/11/2020					
					10/11/2021		NO	TRADIZIONALE	9	

PIANO DI COLTIVAZIONE - PARTICELLE CATASTALI (art. 9 DM 12 gennaio 2015, n. 162)

(*) I criteri di mantenimento sono descritti secondo la codifica riportata nelle circolari AGEA ACIU.2015.141 del 20 MARZO 2015 e ACIU.2015.343 del 23 LUGLIO 2015:

- 1 = PASCOLAMENTO CON ANIMALI PROPRI
- 2 = PASCOLAMENTO CON ANIMALI DI TERZI
- 3 = SFALCIO MANUALE
- 4 = SFALCIO MECCANIZZATO
- 5 = PRATICHE COLTURALI VOLTE AL MIGLIORAMENTO
- 6 = SFALCIO CON CADENZA BIENNALE
- 7 = PASCOLAMENTO E SFALCIO
- 8 = NESSUNA PRATICA
- 9 = PRATICA ORDINARIA
- 10 = PRATICA STABILITA NELL'AMBITO DELLE MISURE DI CONSERVAZIONE O DEI PIANI DI GESTIONE PRESCRITTI DAGLI ENTI GESTORI DEI SITI DI IMPORTANZA COMUNITARIA (SIC) E DELLE ZONE DI PROTEZIONE SPECIALE (ZPS).

ISOLA	Comune	Sez.	Fog.	Occupazione del suolo - Destinazione d'uso - Uso - Qualità - Varietà	Impianto arboreo: Anno di impianto Allevamento Sesto Numero di piante	Supe. coltivata (Ha,Aa,Ca)	Data Inizio Coltivazione	Semina: Epoca Tipo		Potenzialità irrigua	Presenza strutture aziendali	Quota (m. s.l.m.)
		Part.	Sub.				Data Fine Coltivazione	Colt. Princ.	Rotaz. Colt.	Tipologia impianto di irrigazione	(*) Criterio di mantenimento delle superfici	Pendenza (%)
1)	IT01/TDDNGL73B13G203F/AAA03	SASSARI	B	111	103 = PASCOLO ARBORATO - CESPUGLIATO TARA 20% 002 = DA FORAGGIO 009 = PASCOLO MAGRO NON AVVICENDATO PER ALMENO 5 ANNI - PERMANENTE 000	00,06,10						
			00012						NO	N.D.	1	8
2)	IT01/TDDNGL73B13G203F/AAA03	SASSARI	B	111	103 = PASCOLO ARBORATO - CESPUGLIATO TARA 20% 002 = DA FORAGGIO 009 = PASCOLO MAGRO NON AVVICENDATO PER ALMENO 5 ANNI - PERMANENTE 000	02,17,77						
			00012						NO	N.D.	1	8
3)	IT01/TDDNGL73B13G203F/AAA03	SASSARI	B	111	800 = ERBAIO 002 = DA FORAGGIO 050 = ANNUALE - NON PERMANENTE 044 = MISTO 000	03,08,29	11/11/2020	Epoca: autunno vermina Tipo: TRADIZIONALE		NO		
			00012				10/11/2021	NO	Seminativo	NON IRRIGATO	9	8
4)	IT01/TDDNGL73B13G203F/AAA03	SASSARI	B	111	800 = ERBAIO 002 = DA FORAGGIO 050 = ANNUALE - NON PERMANENTE 043 = DI LEGUMINOSE 000	00,09,47	11/11/2020	Epoca: autunno vermina Tipo: TRADIZIONALE		NO		
			00108				10/11/2021	NO	Seminativo	NON IRRIGATO	9	2
5)	IT01/TDDNGL73B13G203F/AAA03	SASSARI	B	111	065 = PASCOLO POLIFITA 002 = DA FORAGGIO 009 = PASCOLO MAGRO NON AVVICENDATO PER ALMENO 5 ANNI - PERMANENTE 000	00,00,27						
			00123						NO	N.D.	1	5
6)	IT01/TDDNGL73B13G203F/AAA03	SASSARI	B	111	054 = PASCOLO ARBORATO - TARA 50% 002 = DA FORAGGIO 009 = PASCOLO MAGRO NON AVVICENDATO PER ALMENO 5 ANNI - PERMANENTE 000	00,04,61						
			00123						NO	N.D.	1	5

ISOLA	Comune	Sez.	Fog.	Occupazione del suolo - Destinazione d'uso - Uso - Qualità - Varietà	Impianto arboreo: Anno di impianto Allevamento Sesto Numero di piante	Supe. coltivata (Ha,Aa,Ca)	Data Inizio Coltivazione	Semina: Epoca Tipo		Potenzialità irrigua	Presenza strutture aziendali	Quota (m. s.l.m.)	
		Data Fine Coltivazione	Colt. Princ.				Rotaz. Colt.	Tipologia impianto di irrigazione	(*) Criterio di mantenimento delle superfici	Pendenza (%)			
7)	IT01/TDDNGL73B13G203F/AAA03	SASSARI	B	111	054 = PASCOLO ARBORATO - TARA 50% 002 = DA FORAGGIO 009 = PASCOLO MAGRO NON AVVICENDATO PER ALMENO 5 ANNI - PERMANENTE	00,58,12							
			00123	000 000					NO	N.D.	1	5	
8)	IT01/TDDNGL73B13G203F/AAA03	SASSARI	B	111	899 = PRATO PASCOLO 002 = DA FORAGGIO 051 = AVVICENDATO - NON PERMANENTE 043 = DI LEGUMINOSE	00,64,61	11/11/2020		NO	Seminativo	9	5	
			00123	000			10/11/2021		NO	Seminativo	9	5	
9)	IT01/TDDNGL73B13G203F/AAA03	SASSARI	B	111	063 = PASCOLO POLIFITA CON ROCCIA AFFIORANTE TARA 20% 002 = DA FORAGGIO 009 = PASCOLO MAGRO NON AVVICENDATO PER ALMENO 5 ANNI - PERMANENTE	00,00,09							
			00123	000 000					NO	N.D.	1	5	
10)	IT01/TDDNGL73B13G203F/AAA03	SASSARI	B	111	063 = PASCOLO POLIFITA CON ROCCIA AFFIORANTE TARA 20% 002 = DA FORAGGIO 009 = PASCOLO MAGRO NON AVVICENDATO PER ALMENO 5 ANNI - PERMANENTE	00,10,84							
			00123	000 000					NO	N.D.	1	5	
11)	IT01/TDDNGL73B13G203F/AAA03	SASSARI	B	111	063 = PASCOLO POLIFITA CON ROCCIA AFFIORANTE TARA 20% 002 = DA FORAGGIO 009 = PASCOLO MAGRO NON AVVICENDATO PER ALMENO 5 ANNI - PERMANENTE	00,15,10							
			00123	000 000					NO	N.D.	1	5	
12)	IT01/TDDNGL73B13G203F/AAA03	SASSARI	B	111	063 = PASCOLO POLIFITA CON ROCCIA AFFIORANTE TARA 20% 002 = DA FORAGGIO 009 = PASCOLO MAGRO NON AVVICENDATO PER ALMENO 5 ANNI - PERMANENTE	00,18,15							
			00123	000 000					NO	N.D.	1	5	
13)	IT01/TDDNGL73B13G203F/AAA03	SASSARI	B	111	152 = TRIFOGLIO 102 = DA FORAGGIO - EFA - AREA DI INTERESSE ECOLOGICO - COLTURE AZOTOFISSATRICI 053 = ERBAIO IN PUREZZA, ANNUALE - NON PERMANENTE 043 = DI LEGUMINOSE	00,00,45	11/11/2020		Epoca: autunno vernina Tipo: TRADIZIONALE	NO			
			00123	000			10/11/2021		NO	Seminativo	NON IRRIGATO	9	5
14)	IT01/TDDNGL73B13G203F/AAA03	SASSARI	B	111	152 = TRIFOGLIO 102 = DA FORAGGIO - EFA - AREA DI INTERESSE ECOLOGICO - COLTURE AZOTOFISSATRICI 053 = ERBAIO IN PUREZZA, ANNUALE - NON PERMANENTE 043 = DI LEGUMINOSE	00,22,57	11/11/2020		Epoca: autunno vernina Tipo: TRADIZIONALE	NO			
			00123	000			10/11/2021		NO	Seminativo	NON IRRIGATO	9	5
15)	IT01/TDDNGL73B13G203F/AAA03	SASSARI	B	111	152 = TRIFOGLIO 102 = DA FORAGGIO - EFA - AREA DI INTERESSE ECOLOGICO - COLTURE AZOTOFISSATRICI 053 = ERBAIO IN PUREZZA, ANNUALE - NON PERMANENTE 043 = DI LEGUMINOSE	02,85,02	11/11/2020		Epoca: autunno vernina Tipo: TRADIZIONALE	NO			
			00123	000			10/11/2021		NO	Seminativo	NON IRRIGATO	9	5
16)	IT01/TDDNGL73B13G203F/AAA03	SASSARI	B	111	336 = PRATO POLIFITA 002 = DA FORAGGIO 051 = AVVICENDATO - NON PERMANENTE 044 = MISTO	00,63,76	11/11/2020		Epoca: autunno vernina Tipo: TRADIZIONALE	NO			
			00123	000			10/11/2021		NO	Seminativo	NON IRRIGATO	9	5
17)	IT01/TDDNGL73B13G203F/AAA03	SASSARI	B	111	336 = PRATO POLIFITA 002 = DA FORAGGIO 051 = AVVICENDATO - NON PERMANENTE 044 = MISTO	01,54,62	11/11/2020		Epoca: autunno vernina Tipo: TRADIZIONALE	NO			
			00123	000			10/11/2021		NO	Seminativo	NON IRRIGATO	9	5
18)	IT01/TDDNGL73B13G203F/AAA03	SASSARI	B	111	800 = ERBAIO 002 = DA FORAGGIO 050 = ANNUALE - NON PERMANENTE 044 = MISTO	14,05,57	11/11/2020		Epoca: autunno vernina Tipo: TRADIZIONALE	NO			
			00123	000			10/11/2021		NO	Seminativo	NON IRRIGATO	9	5
19)	IT01/TDDNGL73B13G203F/AAA03	SASSARI	B	111	800 = ERBAIO 002 = DA FORAGGIO 050 = ANNUALE - NON PERMANENTE 043 = DI LEGUMINOSE	00,15,63	11/11/2020		Epoca: autunno vernina Tipo: TRADIZIONALE	NO			
			00123	000			10/11/2021		NO	Seminativo	NON IRRIGATO	9	5

ISOLA	Comune	Sez.	Fog.	Occupazione del suolo - Destinazione d'uso - Uso - Qualità - Varietà	Impianto arboreo: Anno di impianto Allevamento Sesto Numero di piante	Supe. coltivata (Ha,Aa,Ca)	Data Inizio Coltivazione	Semina: Epoca Tipo		Potenzialità irrigua	Presenza strutture aziendali	Quota (m. s.l.m.)
		Data Fine Coltivazione	Colt. Princ.				Rotaz. Colt.	Tipologia impianto di irrigazione	(*) Criterio di mantenimento delle superfici	Pendenza (%)		
20)	IT01/TDDNGL73B13G203F/AAA03	SASSARI	B	111	800 = ERBAIO 002 = DA FORAGGIO 050 = ANNUALE - NON PERMANENTE 043 = DI LEGUMINOSE 000	06,08,31	11/11/2020	Epoca: autunno vernina Tipo: TRADIZIONALE		NO		
			00123				10/11/2021	NO	Seminativo	NON IRRIGATO	9	5
21)	IT01/TDDNGL73B13G203F/AAA03	SASSARI	B	111	651 = COLTIVAZIONI ARBOREE SPECIALIZZATE 000 000 000 000	00,99,21				NO	9	5
			00124					NO	N.D.			
22)	IT01/TDDNGL73B13G203F/AAA03	SASSARI	B	111	054 = PASCOLO ARBORATO - TARA 50% 002 = DA FORAGGIO 009 = PASCOLO MAGRO NON AVVICENDATO PER ALMENO 5 ANNI - PERMANENTE	00,14,51				NO	1	5
			00124					NO	N.D.			
23)	IT01/TDDNGL73B13G203F/AAA03	SASSARI	B	111	054 = PASCOLO ARBORATO - TARA 50% 002 = DA FORAGGIO 009 = PASCOLO MAGRO NON AVVICENDATO PER ALMENO 5 ANNI - PERMANENTE	00,51,61				NO	1	5
			00124					NO	N.D.			
24)	IT01/TDDNGL73B13G203F/AAA03	SASSARI	B	111	063 = PASCOLO POLIFITA CON ROCCIA AFFIORANTE TARA 20% 002 = DA FORAGGIO 009 = PASCOLO MAGRO NON AVVICENDATO PER ALMENO 5 ANNI - PERMANENTE	00,28,89				NO	1	5
			00124					NO	N.D.			
25)	IT01/TDDNGL73B13G203F/AAA03	SASSARI	B	111	152 = TRIFOGLIO 102 = DA FORAGGIO - EFA - AREA DI INTERESSE ECOLOGICO - COLTURE AZOTOFISSATRICI 053 = ERBAIO IN PUREZZA, ANNUALE - NON PERMANENTE 043 = DI LEGUMINOSE 000	03,87,30	11/11/2020	Epoca: autunno vernina Tipo: TRADIZIONALE		NO		
			00124				10/11/2021	NO	Seminativo	NON IRRIGATO	9	5
26)	IT01/TDDNGL73B13G203F/AAA03	SASSARI	B	111	152 = TRIFOGLIO 102 = DA FORAGGIO - EFA - AREA DI INTERESSE ECOLOGICO - COLTURE AZOTOFISSATRICI 053 = ERBAIO IN PUREZZA, ANNUALE - NON PERMANENTE 043 = DI LEGUMINOSE 000	08,19,42	11/11/2020	Epoca: autunno vernina Tipo: TRADIZIONALE		NO		
			00124				10/11/2021	NO	Seminativo	NON IRRIGATO	9	5
27)	IT01/TDDNGL73B13G203F/AAA03	SASSARI	B	111	336 = PRATO POLIFITA 002 = DA FORAGGIO 051 = AVVICENDATO - NON PERMANENTE 044 = MISTO 000	00,07,02	11/11/2020	Epoca: autunno vernina Tipo: TRADIZIONALE		NO		
			00124				10/11/2021	NO	Seminativo	NON IRRIGATO	9	5
28)	IT01/TDDNGL73B13G203F/AAA03	SASSARI	B	111	780 = USO NON AGRICOLO - TARE 000 000 000 000	00,01,44				NO		5
			00124					NO	N.D.			
29)	IT01/TDDNGL73B13G203F/AAA02	SASSARI	B	113	899 = PRATO PASCOLO 002 = DA FORAGGIO 052 = NON AVVICENDATO PER ALMENO 5 ANNI - PERMANENTE 045 = DI GRAMINACEE 000	00,89,44				NO	1	11
			00004					NO	N.D.			
30)	IT01/TDDNGL73B13G203F/AAA02	SASSARI	B	113	899 = PRATO PASCOLO 002 = DA FORAGGIO 052 = NON AVVICENDATO PER ALMENO 5 ANNI - PERMANENTE 045 = DI GRAMINACEE 000	01,06,86				NO	1	11
			00004					NO	N.D.			
31)	IT01/TDDNGL73B13G203F/AAA02	SASSARI	B	113	054 = PASCOLO ARBORATO - TARA 50% 002 = DA FORAGGIO 009 = PASCOLO MAGRO NON AVVICENDATO PER ALMENO 5 ANNI - PERMANENTE	01,60,67				NO	1	11
			00004					NO	N.D.			
32)	IT01/TDDNGL73B13G203F/AAA02	SASSARI	B	113	063 = PASCOLO POLIFITA CON ROCCIA AFFIORANTE TARA 20% 002 = DA FORAGGIO 009 = PASCOLO MAGRO NON AVVICENDATO PER ALMENO 5 ANNI - PERMANENTE	00,34,03				NO	1	11
			00004					NO	N.D.			

ISOLA	Comune	Sez.	Fog.	Occupazione del suolo - Destinazione d'uso - Uso - Qualità - Varietà	Impianto arboreo: Anno di impianto Allevamento Sesto Numero di piante	Supe. coltivata (Ha,Aa,Ca)	Data Inizio Coltivazione	Semina: Epoca Tipo		Potenzialità irrigua	Presenza strutture aziendali	Quota (m. s.l.m.)		
		Data Fine Coltivazione	Colt. Princ.				Rotaz. Colt.	Tipologia impianto di irrigazione	(*) Criterio di mantenimento delle superfici	Pendenza (%)				
33)	IT01/TDDNGL73B13G203F/AAA02	SASSARI	B	113	899 = PRATO PASCOLO 002 = DA FORAGGIO 052 = NON AVVICENDATO PER ALMENO 5 ANNI - PERMANENTE 045 = DI GRAMINACEE 000	00,15,71					NO			
			00006								NO	N.D.	1	19
34)	IT01/TDDNGL73B13G203F/AAA02	SASSARI	B	113	899 = PRATO PASCOLO 002 = DA FORAGGIO 052 = NON AVVICENDATO PER ALMENO 5 ANNI - PERMANENTE 045 = DI GRAMINACEE 000	00,35,04					NO			
			00006								NO	N.D.	1	19
35)	IT01/TDDNGL73B13G203F/AAA02	SASSARI	B	113	063 = PASCOLO POLIFITA CON ROCCIA AFFIORANTE TARA 20% 002 = DA FORAGGIO 009 = PASCOLO MAGRO NON AVVICENDATO PER ALMENO 5 ANNI - PERMANENTE 000 000	02,77,67					NO			
			00006								NO	N.D.	1	19
36)	IT01/TDDNGL73B13G203F/AAA02	SASSARI	B	113	065 = PASCOLO POLIFITA 002 = DA FORAGGIO 009 = PASCOLO MAGRO NON AVVICENDATO PER ALMENO 5 ANNI - PERMANENTE 000 000	00,34,16					NO			
			00007								NO	N.D.	1	14
37)	IT01/TDDNGL73B13G203F/AAA02	SASSARI	B	113	054 = PASCOLO ARBORATO - TARA 50% 002 = DA FORAGGIO 009 = PASCOLO MAGRO NON AVVICENDATO PER ALMENO 5 ANNI - PERMANENTE 000 000	00,06,08					NO			
			00007								NO	N.D.	1	14
38)	IT01/TDDNGL73B13G203F/AAA02	SASSARI	B	113	065 = PASCOLO POLIFITA 002 = DA FORAGGIO 009 = PASCOLO MAGRO NON AVVICENDATO PER ALMENO 5 ANNI - PERMANENTE 000 000	00,02,49					NO			
			00009								NO	N.D.	1	13
39)	IT01/TDDNGL73B13G203F/AAA02	SASSARI	B	113	065 = PASCOLO POLIFITA 002 = DA FORAGGIO 009 = PASCOLO MAGRO NON AVVICENDATO PER ALMENO 5 ANNI - PERMANENTE 000 000	00,49,24					NO			
			00009								NO	N.D.	1	13
40)	IT01/TDDNGL73B13G203F/AAA02	SASSARI	B	113	063 = PASCOLO POLIFITA CON ROCCIA AFFIORANTE TARA 20% 002 = DA FORAGGIO 009 = PASCOLO MAGRO NON AVVICENDATO PER ALMENO 5 ANNI - PERMANENTE 000 000	00,00,31					NO			
			00009								NO	N.D.	1	13
41)	IT01/TDDNGL73B13G203F/AAA02	SASSARI	B	113	152 = TRIFOGLIO 102 = DA FORAGGIO - EFA - AREA DI INTERESSE ECOLOGICO - COLTURE AZOTOFISSATRICI 053 = ERBAIO IN PUREZZA, ANNUALE - NON PERMANENTE 043 = DI LEGUMINOSE 000	10,05,09	11/11/2020	Epoca: autunno vernina Tipo: TRADIZIONALE			NO			
			00009				10/11/2021	NO	Seminativo	NON IRRIGATO		9	13	
42)	IT01/TDDNGL73B13G203F/AAA02	SASSARI	B	113	800 = ERBAIO 002 = DA FORAGGIO 050 = ANNUALE - NON PERMANENTE 043 = DI LEGUMINOSE 000	00,01,35	11/11/2020	Epoca: autunno vernina Tipo: TRADIZIONALE			NO			
			00009				10/11/2021	NO	Seminativo	NON IRRIGATO		9	13	
43)	IT01/TDDNGL73B13G203F/AAA02	SASSARI	B	113	780 = USO NON AGRICOLO - TARE 000 000 000 000	00,06,47					NO			
			00009								NO	N.D.		13
44)	IT01/TDDNGL73B13G203F/AAA02	SASSARI	B	113	780 = USO NON AGRICOLO - TARE 000 000 000 000	00,14,19					NO			
			00009								NO	N.D.		13
45)	IT01/TDDNGL73B13G203F/AAA02	SASSARI	B	113	218 = PASCOLO CON PRATICHE TRADIZIONALI 002 = DA FORAGGIO 009 = PASCOLO MAGRO NON AVVICENDATO PER ALMENO 5 ANNI - PERMANENTE 150 = COEFFICIENTE DI RIDUZIONE 50% 000	00,18,88					NO			
			00057								NO	N.D.	1	9

ISOLA	Comune	Sez.	Fog.	Occupazione del suolo - Destinazione d'uso - Uso - Qualità - Varietà	Impianto arboreo: Anno di impianto Allevamento Sesto Numero di piante	Supe. coltivata (Ha,Aa,Ca)	Data Inizio Cultivazione	Semina: Epoca Tipo		Potenzialità irrigua	Presenza strutture aziendali	Quota (m. s.l.m.)	
		Data Fine Cultivazione	Colt. Princ.				Rotaz. Colt.	Tipologia impianto di irrigazione	(*) Criterio di mantenimento delle superfici	Pendenza (%)			
46)	IT01/TDDNGL73B13G203F/AAA02	SASSARI	B	113	218 = PASCOLO CON PRATICHE TRADIZIONALI 002 = DA FORAGGIO 009 = PASCOLO MAGRO NON AVVICENDATO PER ALMENO 5 ANNI - PERMANENTE 150 = COEFFICIENTE DI RIDUZIONE 50% 000	01,12,11				NO			
			00057						NO	N.D.	1	9	
47)	IT01/TDDNGL73B13G203F/AAA02	SASSARI	B	113	218 = PASCOLO CON PRATICHE TRADIZIONALI 002 = DA FORAGGIO 009 = PASCOLO MAGRO NON AVVICENDATO PER ALMENO 5 ANNI - PERMANENTE 150 = COEFFICIENTE DI RIDUZIONE 50% 000	03,23,81				NO			
			00057						NO	N.D.	1	9	
48)	IT01/TDDNGL73B13G203F/AAA02	SASSARI	B	113	063 = PASCOLO POLIFITA CON ROCCIA AFFIORANTE TARA 20% 002 = DA FORAGGIO 009 = PASCOLO MAGRO NON AVVICENDATO PER ALMENO 5 ANNI - PERMANENTE 000 000	00,01,58				NO	N.D.	1	9
			00057						NO	N.D.	1	9	
49)	IT01/TDDNGL73B13G203F/AAA02	SASSARI	B	113	063 = PASCOLO POLIFITA CON ROCCIA AFFIORANTE TARA 20% 002 = DA FORAGGIO 009 = PASCOLO MAGRO NON AVVICENDATO PER ALMENO 5 ANNI - PERMANENTE 000 000	00,01,86				NO	N.D.	1	9
			00057						NO	N.D.	1	9	
50)	IT01/TDDNGL73B13G203F/AAA02	SASSARI	B	113	063 = PASCOLO POLIFITA CON ROCCIA AFFIORANTE TARA 20% 002 = DA FORAGGIO 009 = PASCOLO MAGRO NON AVVICENDATO PER ALMENO 5 ANNI - PERMANENTE 000 000	00,02,12				NO	N.D.	1	9
			00057						NO	N.D.	1	9	
51)	IT01/TDDNGL73B13G203F/AAA02	SASSARI	B	113	063 = PASCOLO POLIFITA CON ROCCIA AFFIORANTE TARA 20% 002 = DA FORAGGIO 009 = PASCOLO MAGRO NON AVVICENDATO PER ALMENO 5 ANNI - PERMANENTE 000 000	00,28,25				NO	N.D.	1	9
			00057						NO	N.D.	1	9	
52)	IT01/TDDNGL73B13G203F/AAA02	SASSARI	B	113	063 = PASCOLO POLIFITA CON ROCCIA AFFIORANTE TARA 20% 002 = DA FORAGGIO 009 = PASCOLO MAGRO NON AVVICENDATO PER ALMENO 5 ANNI - PERMANENTE 000 000	00,45,26				NO	N.D.	1	9
			00057						NO	N.D.	1	9	
53)	IT01/TDDNGL73B13G203F/AAA02	SASSARI	B	113	063 = PASCOLO POLIFITA CON ROCCIA AFFIORANTE TARA 20% 002 = DA FORAGGIO 009 = PASCOLO MAGRO NON AVVICENDATO PER ALMENO 5 ANNI - PERMANENTE 000 000	00,60,83				NO	N.D.	1	9
			00057						NO	N.D.	1	9	
54)	IT01/TDDNGL73B13G203F/AAA02	SASSARI	B	113	063 = PASCOLO POLIFITA CON ROCCIA AFFIORANTE TARA 20% 002 = DA FORAGGIO 009 = PASCOLO MAGRO NON AVVICENDATO PER ALMENO 5 ANNI - PERMANENTE 000 000	02,64,85				NO	N.D.	1	9
			00057						NO	N.D.	1	9	
55)	IT01/TDDNGL73B13G203F/AAA02	SASSARI	B	113	063 = PASCOLO POLIFITA CON ROCCIA AFFIORANTE TARA 20% 002 = DA FORAGGIO 009 = PASCOLO MAGRO NON AVVICENDATO PER ALMENO 5 ANNI - PERMANENTE 000 000	22,96,86				NO	N.D.	1	9
			00057						NO	N.D.	1	9	
56)	IT01/TDDNGL73B13G203F/AAA02	SASSARI	B	113	152 = TRIFOGLIO 102 = DA FORAGGIO - EFA - AREA DI INTERESSE ECOLOGICO - COLTURE AZOTOFISSATRICI 053 = ERBAIO IN PUREZZA, ANNUALE - NON PERMANENTE 043 = DI LEGUMINOSE 000	01,84,26	11/11/2020	Epoca: autunno vernina Tipo: TRADIZIONALE		NO			
			00057				10/11/2021	NO	Seminativo	NON IRRIGATO	9	9	
57)	IT01/TDDNGL73B13G203F/AAA02	SASSARI	B	113	800 = ERBAIO 002 = DA FORAGGIO 050 = ANNUALE - NON PERMANENTE 044 = MISTO 000	04,46,28	11/11/2020	Epoca: autunno vernina Tipo: TRADIZIONALE		NO			
			00057				10/11/2021	NO	Seminativo	NON IRRIGATO	9	9	
58)	IT01/TDDNGL73B13G203F/AAA03	SASSARI	B	113	054 = PASCOLO ARBORATO - TARA 50% 002 = DA FORAGGIO 009 = PASCOLO MAGRO NON AVVICENDATO PER ALMENO 5 ANNI - PERMANENTE 000 000	14,99,73				NO	N.D.	1	11
			00058						NO	N.D.	1	11	

ISOLA	Comune	Sez.	Fog.	Occupazione del suolo - Destinazione d'uso - Uso - Qualità - Varietà	Impianto arboreo: Anno di impianto Allevamento Sesto Numero di piante	Supe. coltivata (Ha,Aa,Ca)	Data Inizio Coltivazione	Semina: Epoca Tipo		Potenzialità irrigua	Presenza strutture aziendali	Quota (m. s.l.m.)	
		Data Fine Coltivazione	Colt. Princ.				Rotaz. Colt.	Tipologia impianto di irrigazione	(*) Criterio di mantenimento delle superfici	Pendenza (%)			
59)	IT01/TDDNGL73B13G203F/AAA03	SASSARI	B	113	063 = PASCOLO POLIFITA CON ROCCIA AFFIORANTE TARA 20% 002 = DA FORAGGIO 009 = PASCOLO MAGRO NON AVVICENDATO PER ALMENO 5 ANNI - PERMANENTE	11,95,95							
			00058		000 000				NO	N.D.		1	11
60)	IT01/TDDNGL73B13G203F/AAA03	SASSARI	B	113	152 = TRIFOGLIO 102 = DA FORAGGIO - EFA - AREA DI INTERESSE ECOLOGICO - COLTURE AZOTOFISSATRICI 053 = ERBAIO IN PUREZZA, ANNUALE - NON PERMANENTE 043 = DI LEGUMINOSE	00,00,29	11/11/2020	Epoca: autunno vernina Tipo: TRADIZIONALE		NO			
			00058		000		10/11/2021	NO	Seminativo	NON IRRIGATO		9	11
61)	IT01/TDDNGL73B13G203F/AAA03	SASSARI	B	113	152 = TRIFOGLIO 102 = DA FORAGGIO - EFA - AREA DI INTERESSE ECOLOGICO - COLTURE AZOTOFISSATRICI 053 = ERBAIO IN PUREZZA, ANNUALE - NON PERMANENTE 043 = DI LEGUMINOSE	00,03,33	11/11/2020	Epoca: autunno vernina Tipo: TRADIZIONALE		NO			
			00058		000		10/11/2021	NO	Seminativo	NON IRRIGATO		9	11
62)	IT01/TDDNGL73B13G203F/AAA03	SASSARI	B	113	152 = TRIFOGLIO 102 = DA FORAGGIO - EFA - AREA DI INTERESSE ECOLOGICO - COLTURE AZOTOFISSATRICI 053 = ERBAIO IN PUREZZA, ANNUALE - NON PERMANENTE 043 = DI LEGUMINOSE	03,51,58	11/11/2020	Epoca: autunno vernina Tipo: TRADIZIONALE		NO			
			00058		000		10/11/2021	NO	Seminativo	NON IRRIGATO		9	11
63)	IT01/TDDNGL73B13G203F/AAA03	SASSARI	B	113	800 = ERBAIO 002 = DA FORAGGIO 050 = ANNUALE - NON PERMANENTE 044 = MISTO	00,00,01	11/11/2020	Epoca: autunno vernina Tipo: TRADIZIONALE		NO			
			00058		000		10/11/2021	NO	Seminativo	NON IRRIGATO		9	11
64)	IT01/TDDNGL73B13G203F/AAA03	SASSARI	B	113	800 = ERBAIO 002 = DA FORAGGIO 050 = ANNUALE - NON PERMANENTE 043 = DI LEGUMINOSE	00,68,91	11/11/2020	Epoca: autunno vernina Tipo: TRADIZIONALE		NO			
			00058		000		10/11/2021	NO	Seminativo	NON IRRIGATO		9	11
65)	IT01/TDDNGL73B13G203F/AAA03	SASSARI	B	113	800 = ERBAIO 002 = DA FORAGGIO 050 = ANNUALE - NON PERMANENTE 043 = DI LEGUMINOSE	00,69,11	11/11/2020	Epoca: autunno vernina Tipo: TRADIZIONALE		NO			
			00058		000		10/11/2021	NO	Seminativo	NON IRRIGATO		9	11
66)	IT01/TDDNGL73B13G203F/AAA03	SASSARI	B	113	054 = PASCOLO ARBORATO - TARA 50% 002 = DA FORAGGIO 009 = PASCOLO MAGRO NON AVVICENDATO PER ALMENO 5 ANNI - PERMANENTE	05,80,63							
			00059		000 000				NO	N.D.		1	13
67)	IT01/TDDNGL73B13G203F/AAA03	SASSARI	B	113	152 = TRIFOGLIO 102 = DA FORAGGIO - EFA - AREA DI INTERESSE ECOLOGICO - COLTURE AZOTOFISSATRICI 053 = ERBAIO IN PUREZZA, ANNUALE - NON PERMANENTE 043 = DI LEGUMINOSE	00,72,05	11/11/2020	Epoca: autunno vernina Tipo: TRADIZIONALE		NO			
			00059		000		10/11/2021	NO	Seminativo	NON IRRIGATO		9	13

DICHIARAZIONI DEL CAA

Il sottoscritto PINNA FRANCESCO, operatore dell'Ufficio 159090001 CAA Liberi Prof.- SASSARI - 001, dichiara che:

- 1) Il presente Fascicolo Aziendale e' stato costituito/aggiornato ed e' custodito in ottemperanza alle disposizioni impartite dall'Organismo Pagatore ARGEA con DM 162 del 12/01/2015
- 2) Il produttore e' stato identificato a mezzo documento di riconoscimento in corso di validita' i cui riferimenti sono registrati a sistema.
- 3) Il produttore e' stato informato delle eventuali segnalazioni presenti sul sistema SIAN.
- 4) Il produttore ha firmato il presente atto.

Timbro e firma dell'operatore dell'Ufficio CAA

DICHIARAZIONI DEL PRODUTTORE O DEL LEGALE RAPPRESENTANTE

Il sottoscritto, dopo aver preso visione delle informazioni riportate nel presente atto di validazione dati, dichiara, sotto la propria responsabilita', ai sensi e per gli effetti del D.P.R. 445/2000, che le suddette informazioni descrivono puntualmente la situazione aziendale e che corrispondono alla realta'; tali informazioni sono coerenti con i documenti forniti dal sottoscritto per la costituzione e l'aggiornamento del proprio Fascicolo Aziendale.

Il sottoscritto dichiara di concordare con i risultati dei rilievi tecnici di occupazione del suolo effettuati dall'ARGEA.

Il sottoscritto e' consapevole che le informazioni ed i dati riportati nelle sezioni "CONSISTENZA TERRENI", "PIANO DI COLTIVAZIONE" e "FABBRICATI" potranno essere utilizzate, ai sensi della legge n.286/2006, ai fini della dichiarazione di variazione colturale da rendere all'Agenzia delle Entrate.

Il sottoscritto e' a conoscenza che il presente atto di validazione riassuntivo dei dati forniti per la costituzione/aggiornamento del fascicolo aziendale costituisce parte integrante e sostanziale di tutte le istanze eventualmente presentate ad ARGEA e che tali dati sono oggetto di specifici controlli SIGC le cui risultanze sono consultabili a sistema sul fascicolo elettronico.

Il sottoscritto e' consapevole altresì che le informazioni inserite nel fascicolo elettronico hanno efficacia per i procedimenti amministrativi a decorrere dalla data di sottoscrizione del presente atto.

Firma del produttore o del legale rappresentante

TRATTAMENTO DEI DATI PERSONALI

L'Agenzia per le Erogazioni in Agricoltura (AGEA), in qualità di Titolare del trattamento, fa presente che le informazioni di cui agli artt. 13 e 14 del Regolamento (UE) 2016/679 (GDPR) sono quelle rese nell'informativa disponibile sulla Privacy Policy pubblicata sul sito web dell'AGEA - www.agea.gov.it. Ad integrazione di dette informazioni, si fa presente che qualora il produttore abbia autorizzato, nella sezione Coordinate Bancarie di cui alla presente Scheda di Valutazione, l'Agenzia a rendere disponibili ai CAA mandatari tutti i propri dati, anche in forma aggregata per agevolare l'interlocuzione con gli Istituti di credito convenzionati ai fini della concessione di anticipazioni finanziarie sulla PAC, detta finalità si basa sul consenso al trattamento, manifestato nella suddetta sezione.

Firma del produttore o di un suo rappresentante

ARGEA - FASCICOLO AZIENDALE
ATTO DI ISCRIZIONE / ATTO DI AGGIORNAMENTO
VALIDAZIONE DATI



20369025380

(D.M. 12 gennaio 2015 "Semplificazione")

Protocollo : ARGEA.CAA1270.2022.0000553

Mandato :	CAA LIBERI PROF.- SASSARI - 001
Data sottoscrizione del mandato :	14/01/2003

DATI ANAGRAFICI E AZIENDALI

CUAA :	TDDNGL73B13G203F		
Partita IVA :	01574220909	Attività (codici ATECO):	01-45-00 ALLEVAMENTO DI OVINI E CAPRINI
Denominazione :	TEDDE ANGELO		
Forma giuridica:	DITTA INDIVIDUALE		
Titolare o Rappresentante legale:	TDDNGL73B13G203F - TEDDE ANGELO		
Data di nascita :	13/02/1973	Comune di nascita :	OZIERI
		Prov :	SS

RECAPITO (efficace per tutti i procedimenti amministrativi con l'AGEA):

Indirizzo :	VIA VENTICINQUE LUGLIO 9 INT 2 07040 OLMEDO (SS)		
PEC:	angelotedde73@pec.it		
Mail:		Telefono:	079902229

Numero Registro (RI) :		Data iscrizione registro:	18/12/1996
Sezione (ordinaria e speciale) e qualifica:			
Numero REA	SS 119102		
Attività agricola (codice e descrizione):	01-45-00 ALLEVAMENTO DI OVINI E CAPRINI		
Data inizio	02/12/2009		
Matricola INPS :		Data iscrizione INPS:	05/10/2020

Orientamento Tecnico - Economico - OTE

OTE: 732 - AZIENDE CON POLIALLEVAMENTO AD ORIENTAMENTO

Dimensione 184602.66 €

Coltura/Specie	Dimensione	u.m.	Produzione standard tot. €
PASCOLI MAGRI	42.83	Ha	12182.4
ALTRE PIANTE FORAGGIERE	29.33	Ha	26146.48
ALTRE SUPERFICI (AREE OCCUPATE DA FABBRICATI, GIARDINI ORNAMENTALI, CORTILI, STRADE PODERALI, STAGNI, CAVE, TERRE STERILI, ECC.)	0.22	Ha	0.0
ERBAI TEMPORANEI	2.25	Ha	1804.43
PASCOLI MAGRI	23.76	Ha	6758.66
ERBAI TEMPORANEI	0.65	Ha	517.25
PASCOLI MAGRI	0.86	Ha	245.09
PASCOLI MAGRI	4.55	Ha	1293.72
PASCOLI MAGRI	2.24	Ha	636.82
ORZO	18.3	Ha	9406.12
ERBAI TEMPORANEI	2.47	Ha	1977.83
ALTRE COLTIVAZIONI PERMANENTI	0.99	Ha	1869.12
ALTRO FORAGGIO VERDE	13.01	Ha	20828.57
ALTRI OVINI	603	N.	100936.17

RIEPILOGO DELLA COMPOSIZIONE DEL PATRIMONIO AZIENDALE (art. 3, comma 2 DM 12 gennaio 2015, n. 162)**COMPOSIZIONE TERRITORIALE****Elenco delle particelle catastali**

COMUNE	SEZ	FOG	PART	SUB	Forma di conduzione e n. protocollo	Proprietario	Cond. Parz.	Data Iniz. Cond.	Data Fine Cond.	Sup. catastale (Ha,Aa,Ca)	Sup. grafica (Ha,Aa,Ca)	Sup. condotta (Ha,Aa,Ca)
1) SASSARI	B	111	00098		COMODATO AGEA.CAA1270.2014.0000092		SI	01/01/2005	31/12/2035	00,04,98	00,04,98	00,04,98
2) SASSARI	B	111	00012		PROPRIETA'	TEDDE ANGELO	SI	11/11/2017		05,39,65	05,38,05	05,38,05
3) SASSARI	B	111	00108		COMODATO AGEA.CAA1270.2014.0000092		SI	01/01/2005	31/12/2035	00,09,40	00,09,47	00,09,47
4) SASSARI	B	111	00123		PROPRIETA'	TEDDE ANGELO	SI	11/11/2017		28,97,38	28,82,47	28,51,02
5) SASSARI	B	111	00124		PROPRIETA'	TEDDE ANGELO	SI	11/11/2017		14,28,90	14,21,32	14,20,55

Elenco delle particelle catastali

COMUNE	SEZ	FOG	PART	SUB	Forma di conduzione e n. protocollo	Proprietario	Cond. Parz.	Data Iniz. Cond.	Data Fine Cond.	Sup. catastale (Ha,Aa,Ca)	Sup. grafica (Ha,Aa,Ca)	Sup. condotta (Ha,Aa,Ca)
6) SASSARI	B	113	00004		PROPRIETA'	TEDDE ANGELO	SI	23/01/2008		04,15,20	04,12,73	04,12,73
7) SASSARI	B	113	00006		PROPRIETA'	TEDDE ANGELO	SI	18/04/2008		03,30,93	03,28,42	03,28,42
8) SASSARI	B	113	00007		PROPRIETA'	TEDDE ANGELO	SI	02/07/2007		00,44,06	00,43,88	00,43,88
9) SASSARI	B	113	00009		PROPRIETA'	TEDDE ANGELO	SI	02/07/2007		10,85,11	10,85,33	10,85,33
10) SASSARI	B	113	00057		PROPRIETA'	TEDDE ANGELO	SI	23/09/2010		39,51,84	39,11,65	39,11,65
11) SASSARI	B	113	00058		PROPRIETA'	TEDDE ANGELO	NO	11/11/2016		32,28,49	31,93,59	31,93,59
12) SASSARI	B	113	00059		PROPRIETA'	TEDDE ANGELO	NO	11/11/2016		06,56,49	06,52,68	06,52,68

SEGNALAZIONI SUI TERRENI
VINCOLI AMMINISTRATIVI E AGRONOMICI CUI E' SOTTOPOSTA LA SUPERFICIE

Comune	Sez.	Fog.	Part.	Sub.	Vincolo su uso del suolo (occupazione, destinazione e varietà)	SIC ZPS ZVN	Zonizzazione PSR, specifiche regionali (aree A-B-C-D)	Zone Svantaggiate e Zone Montane	Tematismi Regionali	Colt. Biol.	Produzione integrata	Terreno percorso da incendi	Terreno confisc.	Data Inizio Vincolo	Data Fine Vincolo	Origine (atto amministrativo o normativo)
SASSARI	B	111	00098			ZVN: NO	C	PRESENZA								
SASSARI	B	111	00012			ZVN: NO	C	PRESENZA								
SASSARI	B	111	00108			ZVN: NO	C	PRESENZA								
SASSARI	B	111	00123			ZVN: NO	C	PRESENZA								
SASSARI	B	111	00124			ZVN: NO	C	PRESENZA								
SASSARI	B	113	00004			ZVN: NO	C	PRESENZA								
SASSARI	B	113	00006			ZVN: NO	C	PRESENZA								
SASSARI	B	113	00007			ZVN: NO	C	PRESENZA								

Comune	Sez.	Fog.	Part.	Sub.	Vincolo su uso del suolo (occupazione, destinazione e varietà)	SIC ZPS ZVN	Zonizzazione PSR, specifiche regionali (aree A-B-C-D)	Zone Svantaggiate e Zone Montane	Tematismi Regionali	Colt. Biol.	Produzione integrata	Terreno percorso da incendi	Terreno confisc.	Data Inizio Vincolo	Data Fine Vincolo	Origine (atto amministrativo o normativo)
SASSARI	B	113	00009			ZVN: NO	C	PRESENZA								
SASSARI	B	113	00057			ZVN: NO	C	PRESENZA								
SASSARI	B	113	00058			ZVN: NO	C	PRESENZA								
SASSARI	B	113	00059			ZVN: NO	C	PRESENZA								

COMPOSIZIONE ZOOTECNICA

	Codice allevamento	Indirizzo	Specie allevata	Modalita' allevamento	Tipo di produzione	Auto. latte	Tipo di allevamento	Data Inizio	Data Fine	Proprietario Detentore	Data Agg. BDN	Numero capi per tipologia, età	Alle. bio.
1)	064SS408	LOC.BRUNESTICA SASSARI	OVINI	ESTENSIVO	LATTE	NO	OVINI E CAPRINI	01/01/1996		PROPRIETARIO	15/06/2022	N di capi medio: 603 N. Maschi adulti: 15 N. Femmine adulte: 588	
2)	064SS408	LOC.BRUNESTICA SASSARI	CAVALLI			NO	EQUIDI	27/03/2008		PROPRIETARIO	15/06/2022	N di capi medio: 3 N. di Capi con meno di 6 mesi: 1 N. di Capi con piu di 6 mesi: 2	
3)	064SS408	LOC.BRUNESTICA SASSARI	OVINI	ESTENSIVO	LATTE	NO	OVINI E CAPRINI	01/01/1996		PROPRIETARIO			

Le informazioni riportate nella sezione "COMPONENTE ZOOTECNICA" sono quelle aggiornate alla data di stampa del presente atto, tali informazioni possono non coincidere con quelle di riferimento per la richiesta di aiuti.

FABBRICATI

COMUNE	Riferimenti catastali				Conduzione	Data inizio	Data fine	Sup. (mq)	Sup. Coperta (mq)	Sup. Scoperta (mq)	Vol. (mc)	N° Posti	Utilizzatori
	SEZ	FOG	PART	SUB									
1) SASSARI	B	111	00012		PROPRIETA'	11/11/2017		522					
2) SASSARI	B	111	00012		PROPRIETA'	11/11/2017		67					

COMUNE	Riferimenti catastali				Conduzione	Data inizio	Data fine	Sup. (mq)	Sup. Coperta (mq)	Sup. Scoperta (mq)	Vol. (mc)	N° Posti	Utilizzatori
	SEZ	FOG	PART	SUB									
3) SASSARI	B	111	00098		COMODATO	01/01/2005	31/12/2035	498					
4) SASSARI	B	111	00123		PROPRIETA'	11/11/2017		224					
5) SASSARI	B	111	00123		PROPRIETA'	11/11/2017		747					
6) SASSARI	B	111	00123		PROPRIETA'	11/11/2017		8302					
7) SASSARI	B	111	00123		PROPRIETA'	11/11/2017		1748					
8) SASSARI	B	111	00123		PROPRIETA'	11/11/2017		1311					
9) SASSARI	B	111	00124		PROPRIETA'	11/11/2017		44					
10) SASSARI	B	111	00124		PROPRIETA'	11/11/2017		403					
11) SASSARI	B	111	00124		PROPRIETA'	11/11/2017		669					
12) SASSARI	B	113	00004		PROPRIETA'	23/01/2008		2172					
13) SASSARI	B	113	00007		PROPRIETA'	02/07/2007		364					
14) SASSARI	B	113	00009		PROPRIETA'	02/07/2007		619					
15) SASSARI	B	113	00057		PROPRIETA'	23/09/2010		9854					
16) SASSARI	B	113	00057		PROPRIETA'	23/09/2010		2616					
17) SASSARI	B	113	00058		PROPRIETA'	11/11/2016		468					

MEZZI DI PRODUZIONE

MANODOPERA

VINCOLI AZIENDALI

TITOLI ALL'AIUTO

I titoli definitivi vengono determinati entro il 1 aprile 2016, ai sensi dell'articolo 18 del Reg. (UE) n. 639/2014

LEGAMI ASSOCIATIVI

Organismo collettivo di adesione				
Codice Fiscale	Denominazione	Tipologia di Organismo di adesione	Attività dell'Organismo collettivo	Data di inizio validità
1) 92015030908	CONSORZIO DI DIFESA DELLE ATTIVITA' AGRICOLE NORD SARDEGNA	CONSORZIO	ATTIVITA' DI ALTRE ORGANIZZAZIONI ASSOCIATIVE NCA	

ISCRIZIONE AD ALBI E REGISTRI

DOCUMENTI PRESENTI NEL FASCICOLO CARTACEO

Sezione dati	Tipologia documento	N. Protocollo	Data sottoscrizione	Data decorrenza	Data scadenza
--------------	---------------------	---------------	---------------------	-----------------	---------------

Sezione dati	Tipologia documento	N. Protocollo	Data sottoscrizione	Data decorrenza	Data scadenza
1) IDENTITA' DEL TITOLARE	DOCUMENTO DI IDENTITA'	AGEA.CAA1270.2019.0000024		10/04/2018	13/02/2029
2) PARTITA IVA	COPIA TAGLIANDO ATTRIBUZIONE P.IVA	AGEA.CAA1270.2005.0001201		03/12/1992	
3) CODICE FISCALE	COPIA CERTIFICATO ATTRIBUZIONE C.F.	AGEA.CAA1270.2005.0001200		01/01/1988	
4) VINCOLO AGROAMBIENTALE INTERAGENTE CON LA PRODUTTIVITA' AZIENDALE NEL TRIENNIO	DICHIARAZIONE SOSTITUTIVA PER AZIENDA BIOLOGICA CHE HA ATTIVATO LA SPECIFICA MISURA ATTRAVERSO IL REG. 2078/92 O ATTRAVERSO IL REG. 1257/99	AGEA.AACO.2005.0033001		10/01/2005	
5) VINCOLO AGROAMBIENTALE INTERAGENTE CON LA PRODUTTIVITA' AZIENDALE NEL TRIENNIO	DICHIARAZIONE SOSTITUTIVA SULL'ADESIONE AL REG. 2078/92 O AL REG. 1257/99	AGEA.AACO.2005.0032999		10/01/2005	
6) EPIZOOZIA SUL PATRIMONIO ZOOTECNICO	CERTIFICATO RILASCIATO DALL'AUTORITA' COMPETENTE ATTESTANTE CAUSA, SPECIE E NUMERO DI CAPI INTERESSATI ALL'EVENTO CALAMITOSO	AGEA.AACO.2005.0032616		06/12/2004	
7) EPIZOOZIA SUL PATRIMONIO ZOOTECNICO	DICHIARAZIONE SOSTITUTIVA INDICANTE: DESCRIZIONE DELL'EVENTO, PERIODO E NESSO DI CAUSALITA' CON IL MINOR PAGAMENTO	AGEA.AACO.2005.0032615		06/12/2004	
8) COMODATO	DICHIARAZIONE SOSTITUTIVA DI ATTO NOTORIO ATTESTANTE LA QUALITA' DEL COMODATARIO, GLI ESTREMI DEL FONDO E LE GENERALITA' DEL PROPRIETARIO COMODANTE	AGEA.CAA1270.2014.0000092		01/01/2005	31/12/2035

COORDINATE BANCARIE

Il produttore manifesta interesse all'eventuale utilizzo della anticipazione dei contributi PAC per la Domanda Unica della campagna corrente ovvero successiva di cui al protocollo di intesa MIPAAF - ABI - AGEA del 06/05/2016 e autorizza l'AGEA a rendere disponibili al CAA mandatario tutti i propri dati, anche in forma aggregata per agevolare l'interlocuzione con gli Istituti di credito convenzionati ai fini della concessione di anticipazioni finanziarie sulla PAC. Detta autorizzazione si intende resa anche per il connesso trattamento di dati personali, ai sensi dell'art. 7 del Regolamento (UE) 2016/679 (GDPR). Per il dettaglio dell'Informativa, di cui agli artt. 13 e 14 del GDPR) si rinvia a quanto riportato in calce alla presente scheda di validazione.

IBAN	Nazione	Istituto	Agenzia	Data Registrazione
1) IT53Y0306917234100000001798	ITALIA (AREA S.E.P.A.)	INTESA SANPAOLO SPA	SASSARI VIA LONDRA VIA LONDRA 19 SASSARI	06/07/2017
2) IT80P010051720000000029585	ITALIA (AREA S.E.P.A.)	BANCA NAZIONALE DEL LAVORO SPA	FILIALE DI SASSARI PIAZZA D'ITALIA, 35 SASSARI	07/10/2009

Il sottoscritto dichiara che:

. i codici IBAN riportati sono intestati all'azienda / produttore titolare del fascicolo aziendale,

. i codici IBAN indicati identificano il rapporto corrispondente con il proprio istituto di credito e saranno utilizzati per i pagamenti degli aiuti / premi da parte dell'Organismo pagatore ARGEA.

Il sottoscritto dichiara altresì di essere a conoscenza che l'Organismo Pagatore ARGEA riterrà correttamente eseguiti i pagamenti effettuati utilizzando i codici IBAN sopra riepilogati (direttiva 2007/64/CE del 13/11/2007, applicata in Italia con L. n. 88/2009 e con D.Lgs. n.11 del 27/01/2010).

Firma del produttore o del legale rappresentante

Riepilogo della consistenza terreni	N. Particelle	Superficie Totale (Ha,Aa,Ca)
1) PROPRIETA'	10	144,37,90
2) ALTRA FORMA	2	00,14,45
Totale azienda	12	144,52,35

Isole		Superficie Isola (Ha,Aa,Ca)		
Cod. Belfiore	Sezione	Foglio	Particella	Subalterno
IT01/TDDNGL73B13G203F/AAA02			57,82,01	
I452	B	113	00004	
I452	B	113	00006	
I452	B	113	00007	
I452	B	113	00057	
I452	B	113	00009	
IT01/TDDNGL73B13G203F/AAA03			86,70,36	
I452	B	113	00059	
I452	B	111	00108	
I452	B	111	00012	
I452	B	113	00058	
I452	B	111	00124	
I452	B	111	00098	
I452	B	111	00123	

Isole	Superficie condotta (Ha,Aa,Ca)
Identificativo Parcella di Riferimento	
IT01/TDDNGL73B13G203F/AAA02	57,82,01
IT01-18-SAR-192-AI821-G	
IT01-18-SAR-192-AI823-N	
IT01-18-SAR-192-AI829-B	
IT01-18-SAR-192-AI830-I	
IT01-18-SAR-192-AI831-H	
IT01-18-SAR-192-AI835-U	
IT01-19-SAR-179-AG107-E	
IT01-19-SAR-179-AG111-O	
IT01-19-SAR-179-AG113-V	
IT01-19-SAR-179-AG117-F	
IT01-19-SAR-192-AF807-T	
IT01-19-SAR-192-AF812-I	
IT01-20-SAR-179-BI641-D	
IT01-20-SAR-179-BI642-I	
IT01-20-SAR-179-BI643-K	

Identificativo Parcella di Riferimento

IT01-20-SAR-179-BI644-M	
IT01-20-SAR-179-BI645-Q	
IT01-20-SAR-192-BJ944-Q	
IT01-20-SAR-192-BJ945-U	
IT01-20-SAR-192-BK589-Z	
IT01-20-SAR-192-BK820-F	
IT01-20-SAR-192-BK821-E	
IT01-20-SAR-192-BL040-Q	
IT01-20-SAR-192-BL041-P	
IT01-20-SAR-192-BL042-U	
IT01-20-SAR-192-BL043-W	
IT01-20-SAR-192-BL044-Y	
IT01-20-SAR-192-BL045-C	
IT01-20-SAR-192-BL046-E	
IT01-20-SAR-192-BL047-G	
IT01-20-SAR-192-BL048-I	
IT01-20-SAR-192-BL049-K	
IT01-20-SAR-192-BL050-R	
IT01-20-SAR-192-BL051-Q	
IT01-20-SAR-192-BL052-V	
IT01/TDDNGL73B13G203F/AAA03	86,70,36
IT01-18-SAR-179-AM748-G	
IT01-18-SAR-179-AM750-P	
IT01-18-SAR-179-AM759-J	
IT01-18-SAR-179-AM762-U	
IT01-19-SAR-179-AG116-D	
IT01-20-SAR-179-BJ149-K	
IT01-20-SAR-179-BJ150-R	
IT01-20-SAR-179-BJ151-Q	
IT01-20-SAR-179-BJ152-V	
IT01-20-SAR-179-BJ153-X	
IT01-20-SAR-179-BJ154-Z	
IT01-20-SAR-179-BJ343-D	

Identificativo Parcella di Riferimento

IT01-20-SAR-179-BJ344-F
IT01-20-SAR-179-BJ501-Y
IT01-20-SAR-179-BJ502-D
IT01-20-SAR-179-BJ504-H
IT01-20-SAR-179-BJ994-Y
IT01-20-SAR-179-BJ995-C
IT01-20-SAR-179-BJ996-E
IT01-20-SAR-179-BJ997-G
IT01-20-SAR-179-BJ998-I
IT01-20-SAR-179-BJ999-K
IT01-20-SAR-179-BK000-O
IT01-20-SAR-179-BK001-N
IT01-20-SAR-179-BK003-U
IT01-20-SAR-179-BK004-W
IT01-20-SAR-179-BK005-A
IT01-20-SAR-179-BK006-C
IT01-20-SAR-179-BK007-E
IT01-20-SAR-179-BK008-G
IT01-20-SAR-179-BK009-I
IT01-20-SAR-179-BK010-P
IT01-20-SAR-179-BK012-T
IT01-20-SAR-179-BK013-V
IT01-20-SAR-179-BK014-X
IT01-20-SAR-179-BK015-B
IT01-20-SAR-179-BK016-D
IT01-20-SAR-179-BK017-F
IT01-20-SAR-179-BK018-H
IT01-20-SAR-179-BK019-J
IT01-20-SAR-179-BK020-Q

Riepilogo occupazione del Suolo

Superficie
Dichiarata (Ha,Aa,Ca)Superficie
Riscontrata (Ha,Aa,Ca)

N. piante

100-SUPERFICIE AGRICOLA

110-SEMINATIVO

Riepilogo occupazione del Suolo

	Superficie Dichiarata (Ha,Aa,Ca)	Superficie Riscontrata (Ha,Aa,Ca)	N. piante
111-TERRENO UTILIZZATO PER COLTIVAZIONI AGRICOLE			
655-ARBORETO CONSOCIABILE (CON COLTIVAZIONI ERBACEE)	00,64,61	00,64,61	
. 899-PRATO PASCOLO	00,64,61		
666-SEMINATIVO	31,31,35	31,31,35	
. 093-TRITICALE	13,01,33		
. 870-ORZO	18,30,02		
111-TERRENO UTILIZZATO PER COLTIVAZIONI AGRICOLE			
1111-EFA - J - AZOTOFISSATRICI			
666-SEMINATIVO	29,32,93	29,32,93	
. 152-TRIFOGLIO	29,32,93		
112-ERBA O ALTRE PIANTE ERBACEE DA FORAGGIO NON PERMANENTI			
666-SEMINATIVO	02,25,39	02,25,39	
. 336-PRATO POLIFITA	02,25,39		
120-COLTURE PERMANENTI DIVERSE DAI PRATI PERMANENTI			
121-COLTURE FUORI AVVICENDAMENTO CHE OCCUPANO IL TERRENO PER ALMENO CINQUE ANNI E FORNISCONO RACCOLTI RIPETUTI: COLTURE ARBOREE			
651-COLTIVAZIONI ARBOREE SPECIALIZZATE	00,99,21	00,99,21	
. 651-COLTIVAZIONI ARBOREE SPECIALIZZATE	00,99,21		
130-PRATO PERMANENTE			
131-ERBA O ALTRE PIANTE ERBACEE DA FORAGGIO PERMANENTI			
638-PASCOLO SENZA TARA	02,47,05	02,47,05	
. 899-PRATO PASCOLO	02,47,05		
131-ERBA O ALTRE PIANTE ERBACEE DA FORAGGIO PERMANENTI			
1311-PRATI PERMANENTI CESPUGLIATI, ARBORATI E/O CON ROCCIA AFFIORANTE SENZA TARA			
638-PASCOLO SENZA TARA	00,86,16	00,86,16	
. 065-PASCOLO POLIFITA	00,86,16		
132-SPECIE ARBUSTIVE E/O ARBOREE/PRASSI LOCALI CONSOLIDATE			
1321-PRATI PERMANENTI CESPUGLIATI, ARBORATI E/O CON ROCCIA AFFIORANTE CON TARA 20%			
659-PASCOLO CON TARA FINO AL 20%	45,06,51	45,06,51	
. 063-PASCOLO POLIFITA CON ROCCIA AFFIORANTE TARA 20%	42,82,64		
. 103-PASCOLO ARBORATO - CESPUGLIATO TARA 20%	02,23,87		
1322-PRATI PERMANENTI CESPUGLIATI, ARBORATI E/O CON ROCCIA AFFIORANTE CON TARA 50%			
654-PASCOLO CON TARA FINO AL 50%	23,75,96	23,75,96	
. 054-PASCOLO ARBORATO - TARA 50%	23,75,96		
1323-SUPERFICIE SULLE QUALI SONO SVOLTE PRATICHE LOCALI TRADIZIONALI DI PASCOLAMENTO			

Riepilogo occupazione del Suolo
**Superficie
Dichiarata (Ha,Aa,Ca)**
**Superficie
Riscontrata (Ha,Aa,Ca)**
N. piante

650-BOSCO

04,54,80

04,54,80

. 218-PASCOLO CON PRATICHE TRADIZIONALI

04,54,80

200-SUPERFICIE NON AGRICOLA

230-USO DIVERSO DALL'AGRICOLO O FORESTALE

660-MANUFATTI

03,06,28

. MANUFATTO NON DETTAGLIATO

03,06,28

780-TARE

00,22,10

00,22,10

. 780-USO NON AGRICOLO - TARE

00,22,10

Totale azienda
144,52,35
141,46,07
0
Di cui totale superficie non mantenuta
00,00,00
00,00,00
PIANO DI COLTIVAZIONE - APPEZZAMENTI CULTURALI (art. 9 DM 12 gennaio 2015, n. 162)

(*) I criteri di mantenimento sono descritti secondo la codifica riportata nelle circolari AGEA ACIU.2015.141 del 20 MARZO 2015 e ACIU.2015.343 del 23 LUGLIO 2015:

- 1 = PASCOLAMENTO CON ANIMALI PROPRI
- 2 = PASCOLAMENTO CON ANIMALI DI TERZI
- 3 = SFALCIO MANUALE
- 4 = SFALCIO MECCANIZZATO
- 5 = PRATICHE CULTURALI VOLTE AL MIGLIORAMENTO
- 6 = SFALCIO CON CADENZA BIENNALE
- 7 = PASCOLAMENTO E SFALCIO
- 8 = NESSUNA PRATICA
- 9 = PRATICA ORDINARIA
- 10 = PRATICA STABILITA NELL'AMBITO DELLE MISURE DI CONSERVAZIONE O DEI PIANI DI GESTIONE PRESCRITTI DAGLI ENTI GESTORI DEI SITI DI IMPORTANZA COMUNITARIA (SIC) E DELLE ZONE DI PROTEZIONE SPECIALE (ZPS).

ISOLA	Appezzamento	Occupazione del suolo - Destinazione d'uso - Uso - Qualità - Varietà	Impianto arboreo: Anno di impianto Allevamento Sesto Numero di piante	Supe. coltivata (Ha,Aa,Ca)	Data Inizio Coltivazione	Semina: Epoca Tipo		Potenzialità irrigua	Presenza strutture aziendali	Quota (m. s.i.m.)
					Data Fine Coltivazione	Colt. Princ.	Rotaz. Colt.	Tipologia impianto di irrigazione	(*) Criterio di mantenimento delle superfici	Pendenza (%)
1)	IT01/TDDNGL73B13G203F/AAA02	1296041490	660 = MANUFATTI 000 000 000 000	00,98,54	11/11/2021					
					10/11/2022		NO			
2)	IT01/TDDNGL73B13G203F/AAA02	1296041492	660 = MANUFATTI 000 000 000 000	00,06,19	11/11/2021					
					10/11/2022		NO			
3)	IT01/TDDNGL73B13G203F/AAA02	1296041494	660 = MANUFATTI 000 000 000 000	00,03,64	11/11/2021					
					10/11/2022		NO			
4)	IT01/TDDNGL73B13G203F/AAA02	1296041496	063 = PASCOLO POLIFITA CON ROCCIA AFFIORANTE TARA 20% 002 = DA FORAGGIO 009 = PASCOLO MAGRO NON AVVICENDATO PER ALMENO 5 ANNI - PERMANENTE 000 000	00,60,83	11/11/2021					
					10/11/2022		NO		1	
5)	IT01/TDDNGL73B13G203F/AAA02	1296041498	152 = TRIFOGLIO 102 = DA FORAGGIO - EFA - AREA DI INTERESSE ECOLOGICO - COLTURE AZOTOFISSATRICI 053 = ERBAIO IN PUREZZA, ANNUALE - NON PERMANENTE 043 = DI LEGUMINOSE 000	00,01,35	11/11/2021					
					10/11/2022		NO	MINIMUM TILLAGE	9	
6)	IT01/TDDNGL73B13G203F/AAA02	1296041500	780 = USO NON AGRICOLO - TARE 000 000 000 000	00,14,19	11/11/2021					
					10/11/2022		NO			

ISOLA	Appezzamento	Occupazione del suolo - Destinazione d'uso - Uso - Qualità - Varietà	Impianto arboreo: Anno di impianto Allevamento Sesto Numero di piante	Supe. coltivata (Ha,Aa,Ca)	Data Inizio Coltivazione	Semina: Epoca Tipo		Potenzialità irrigua	Presenza strutture aziendali	Quota (m. s.l.m.)
					Data Fine Coltivazione	Colt. Princ.	Rotaz. Colt.	Tipologia impianto di irrigazione	(*) Criterio di mantenimento delle superfici	Pendenza (%)
7)	IT01/TDDNGL73B13G203F/AAA02	1296041502	152 = TRIFOGLIO 102 = DA FORAGGIO - EFA - AREA DI INTERESSE ECOLOGICO - COLTURE AZOTOFISSATRICI 053 = ERBAIO IN PUREZZA, ANNUALE - NON PERMANENTE 043 = DI LEGUMINOSE 000	04,46,28	11/11/2021					
					10/11/2022		NO	MINIMUM TILLAGE	9	
8)	IT01/TDDNGL73B13G203F/AAA02	1296041444	780 = USO NON AGRICOLO - TARE 000 000 000	00,06,47	11/11/2021					
					10/11/2022		NO			
9)	IT01/TDDNGL73B13G203F/AAA02	1296041446	899 = PRATO PASCOLO 002 = DA FORAGGIO 052 = NON AVVICENDATO PER ALMENO 5 ANNI - PERMANENTE 045 = DI GRAMINACEE 000	00,89,44	11/11/2021					
					10/11/2022		NO		1	
10)	IT01/TDDNGL73B13G203F/AAA02	1296041448	899 = PRATO PASCOLO 002 = DA FORAGGIO 052 = NON AVVICENDATO PER ALMENO 5 ANNI - PERMANENTE 045 = DI GRAMINACEE 000	01,22,58	11/11/2021					
					10/11/2022		NO		1	
11)	IT01/TDDNGL73B13G203F/AAA02	1296041450	899 = PRATO PASCOLO 002 = DA FORAGGIO 052 = NON AVVICENDATO PER ALMENO 5 ANNI - PERMANENTE 045 = DI GRAMINACEE 000	00,35,04	11/11/2021					
					10/11/2022		NO		1	
12)	IT01/TDDNGL73B13G203F/AAA02	1296041452	660 = MANUFATTI 000 000 000 000	00,26,16	11/11/2021					
					10/11/2022		NO			
13)	IT01/TDDNGL73B13G203F/AAA02	1296041454	063 = PASCOLO POLIFITA CON ROCCIA AFFIORANTE TARA 20% 002 = DA FORAGGIO 009 = PASCOLO MAGRO NON AVVICENDATO PER ALMENO 5 ANNI - PERMANENTE 000 000	22,96,86	11/11/2021					
					10/11/2022		NO		1	
14)	IT01/TDDNGL73B13G203F/AAA02	1296041456	870 = ORZO 011 = FAVE, SEMI, GRANELLA 000 000 000	11,89,35	11/11/2021					
					10/11/2022		NO	MINIMUM TILLAGE	9	
15)	IT01/TDDNGL73B13G203F/AAA02	1296041458	065 = PASCOLO POLIFITA 002 = DA FORAGGIO 009 = PASCOLO MAGRO NON AVVICENDATO PER ALMENO 5 ANNI - PERMANENTE 000 000	00,83,40	11/11/2021					
					10/11/2022		NO		1	
16)	IT01/TDDNGL73B13G203F/AAA02	1296041460	218 = PASCOLO CON PRATICHE TRADIZIONALI 002 = DA FORAGGIO 009 = PASCOLO MAGRO NON AVVICENDATO PER ALMENO 5 ANNI - PERMANENTE 150 = COEFFICIENTE DI RIDUZIONE 50% 000	03,23,81	11/11/2021					
					10/11/2022		NO		1	
17)	IT01/TDDNGL73B13G203F/AAA02	1296041462	063 = PASCOLO POLIFITA CON ROCCIA AFFIORANTE TARA 20% 002 = DA FORAGGIO 009 = PASCOLO MAGRO NON AVVICENDATO PER ALMENO 5 ANNI - PERMANENTE 000 000	03,11,70	11/11/2021					
					10/11/2022		NO		1	
18)	IT01/TDDNGL73B13G203F/AAA02	1296041464	063 = PASCOLO POLIFITA CON ROCCIA AFFIORANTE TARA 20% 002 = DA FORAGGIO 009 = PASCOLO MAGRO NON AVVICENDATO PER ALMENO 5 ANNI - PERMANENTE 000 000	02,64,85	11/11/2021					
					10/11/2022		NO		1	
19)	IT01/TDDNGL73B13G203F/AAA02	1296041466	054 = PASCOLO ARBORATO - TARA 50% 002 = DA FORAGGIO 009 = PASCOLO MAGRO NON AVVICENDATO PER ALMENO 5 ANNI - PERMANENTE 000 000	01,60,67	11/11/2021					
					10/11/2022		NO		1	

ISOLA	Appezzamento	Occupazione del suolo - Destinazione d'uso - Uso - Qualità - Varietà	Impianto arboreo: Anno di impianto Allevamento Sesto Numero di piante	Supe. coltivata (Ha,Aa,Ca)	Data Inizio Coltivazione	Semina: Epoca Tipo		Potenzialità irrigua	Presenza strutture aziendali	Quota (m. s.l.m.)
					Data Fine Coltivazione	Colt. Princ.	Rotaz. Colt.	Tipologia impianto di irrigazione	(*) Criterio di mantenimento delle superfici	Pendenza (%)
20)	IT01/TDDNGL73B13G203F/AAA02	1296041468	218 = PASCOLO CON PRATICHE TRADIZIONALI 002 = DA FORAGGIO 009 = PASCOLO MAGRO NON AVVICENDATO PER ALMENO 5 ANNI - PERMANENTE 150 = COEFFICIENTE DI RIDUZIONE 50% 000	01,12,11	11/11/2021					
					10/11/2022		NO		1	
21)	IT01/TDDNGL73B13G203F/AAA02	1296041470	063 = PASCOLO POLIFITA CON ROCCIA AFFIORANTE TARA 20% 002 = DA FORAGGIO 009 = PASCOLO MAGRO NON AVVICENDATO PER ALMENO 5 ANNI - PERMANENTE 000 000	00,00,31	11/11/2021					
					10/11/2022		NO		1	
22)	IT01/TDDNGL73B13G203F/AAA02	1296041472	063 = PASCOLO POLIFITA CON ROCCIA AFFIORANTE TARA 20% 002 = DA FORAGGIO 009 = PASCOLO MAGRO NON AVVICENDATO PER ALMENO 5 ANNI - PERMANENTE 000 000	00,45,26	11/11/2021					
					10/11/2022		NO		1	
23)	IT01/TDDNGL73B13G203F/AAA02	1296041474	063 = PASCOLO POLIFITA CON ROCCIA AFFIORANTE TARA 20% 002 = DA FORAGGIO 009 = PASCOLO MAGRO NON AVVICENDATO PER ALMENO 5 ANNI - PERMANENTE 000 000	00,28,25	11/11/2021					
					10/11/2022		NO		1	
24)	IT01/TDDNGL73B13G203F/AAA02	1296041476	660 = MANUFATTI 000 000 000 000	00,21,72	11/11/2021					
					10/11/2022		NO			
25)	IT01/TDDNGL73B13G203F/AAA02	1296041478	218 = PASCOLO CON PRATICHE TRADIZIONALI 002 = DA FORAGGIO 009 = PASCOLO MAGRO NON AVVICENDATO PER ALMENO 5 ANNI - PERMANENTE 150 = COEFFICIENTE DI RIDUZIONE 50% 000	00,18,88	11/11/2021					
					10/11/2022		NO		1	
26)	IT01/TDDNGL73B13G203F/AAA02	1296041480	054 = PASCOLO ARBORATO - TARA 50% 002 = DA FORAGGIO 009 = PASCOLO MAGRO NON AVVICENDATO PER ALMENO 5 ANNI - PERMANENTE 000 000	00,06,08	11/11/2021					
					10/11/2022		NO		1	
27)	IT01/TDDNGL73B13G203F/AAA02	1296041482	065 = PASCOLO POLIFITA 002 = DA FORAGGIO 009 = PASCOLO MAGRO NON AVVICENDATO PER ALMENO 5 ANNI - PERMANENTE 000 000	00,02,49	11/11/2021					
					10/11/2022		NO		1	
28)	IT01/TDDNGL73B13G203F/AAA02	1296041484	063 = PASCOLO POLIFITA CON ROCCIA AFFIORANTE TARA 20% 002 = DA FORAGGIO 009 = PASCOLO MAGRO NON AVVICENDATO PER ALMENO 5 ANNI - PERMANENTE 000 000	00,02,12	11/11/2021					
					10/11/2022		NO		1	
29)	IT01/TDDNGL73B13G203F/AAA02	1296041486	063 = PASCOLO POLIFITA CON ROCCIA AFFIORANTE TARA 20% 002 = DA FORAGGIO 009 = PASCOLO MAGRO NON AVVICENDATO PER ALMENO 5 ANNI - PERMANENTE 000 000	00,01,86	11/11/2021					
					10/11/2022		NO		1	
30)	IT01/TDDNGL73B13G203F/AAA02	1296041488	063 = PASCOLO POLIFITA CON ROCCIA AFFIORANTE TARA 20% 002 = DA FORAGGIO 009 = PASCOLO MAGRO NON AVVICENDATO PER ALMENO 5 ANNI - PERMANENTE 000 000	00,01,58	11/11/2021					
					10/11/2022		NO		1	
31)	IT01/TDDNGL73B13G203F/AAA03	1296041505	054 = PASCOLO ARBORATO - TARA 50% 002 = DA FORAGGIO 009 = PASCOLO MAGRO NON AVVICENDATO PER ALMENO 5 ANNI - PERMANENTE 000 000	20,80,36	11/11/2021					
					10/11/2022		NO		1	
32)	IT01/TDDNGL73B13G203F/AAA03	1296041506	054 = PASCOLO ARBORATO - TARA 50% 002 = DA FORAGGIO 009 = PASCOLO MAGRO NON AVVICENDATO PER ALMENO 5 ANNI - PERMANENTE 000 000	00,51,61	11/11/2021					
					10/11/2022		NO		1	

ISOLA	Apezzamento	Occupazione del suolo - Destinazione d'uso - Uso - Qualità - Varietà	Impianto arboreo: Anno di impianto Allevamento Sesto Numero di piante	Supe. coltivata (Ha,Aa,Ca)	Data Inizio	Semina: Epoca Tipo		Potenzialità irrigua	Presenza strutture aziendali	Quota (m. s.l.m.)
					Data Fine Coltivazione	Colt. Princ.	Rotaz. Colt.	Tipologia impianto di irrigazione	(*) Criterio di mantenimento delle superfici	Pendenza (%)
33)	IT01/TDDNGL73B13G203F/AAA03	1296041508	054 = PASCOLO ARBORATO - TARA 50% 002 = DA FORAGGIO 009 = PASCOLO MAGRO NON AVVICENDATO PER ALMENO 5 ANNI - PERMANENTE 000 000	00,58,12	11/11/2021					
					10/11/2022		NO			1
34)	IT01/TDDNGL73B13G203F/AAA03	1296041510	093 = TRITICALE 011 = FAVE, SEMI, GRANELLA 000 000 000	00,72,05	11/11/2021					
					10/11/2022		NO	MINIMUM TILLAGE		9
35)	IT01/TDDNGL73B13G203F/AAA03	1296041512	152 = TRIFOGLIO 102 = DA FORAGGIO - EFA - AREA DI INTERESSE ECOLOGICO - COLTURE AZOTOFISSATRICI 053 = ERBAIO IN PUREZZA, ANNUALE - NON PERMANENTE 043 = DI LEGUMINOSE 000	03,08,29	11/11/2021					
					10/11/2022		NO	MINIMUM TILLAGE		9
36)	IT01/TDDNGL73B13G203F/AAA03	1296041514	152 = TRIFOGLIO 102 = DA FORAGGIO - EFA - AREA DI INTERESSE ECOLOGICO - COLTURE AZOTOFISSATRICI 053 = ERBAIO IN PUREZZA, ANNUALE - NON PERMANENTE 043 = DI LEGUMINOSE 000	00,09,47	11/11/2021					
					10/11/2022		NO	MINIMUM TILLAGE		9
37)	IT01/TDDNGL73B13G203F/AAA03	1296041550	899 = PRATO PASCOLO 002 = DA FORAGGIO 051 = AVVICENDATO - NON PERMANENTE 043 = DI LEGUMINOSE 000	00,64,61	11/11/2021					
					10/11/2022		NO	TRADIZIONALE		9
38)	IT01/TDDNGL73B13G203F/AAA03	1296041552	660 = MANUFATTI 000 000 000 000	00,04,68	11/11/2021					
					10/11/2022		NO			
39)	IT01/TDDNGL73B13G203F/AAA03	1296041554	152 = TRIFOGLIO 102 = DA FORAGGIO - EFA - AREA DI INTERESSE ECOLOGICO - COLTURE AZOTOFISSATRICI 053 = ERBAIO IN PUREZZA, ANNUALE - NON PERMANENTE 043 = DI LEGUMINOSE 000	00,69,11	11/11/2021					
					10/11/2022		NO	MINIMUM TILLAGE		9
40)	IT01/TDDNGL73B13G203F/AAA03	1296041556	336 = PRATO POLIFITA 002 = DA FORAGGIO 051 = AVVICENDATO - NON PERMANENTE 044 = MISTO 000	00,63,76	11/11/2021					
					10/11/2022		NO	TRADIZIONALE		9
41)	IT01/TDDNGL73B13G203F/AAA03	1296041558	152 = TRIFOGLIO 102 = DA FORAGGIO - EFA - AREA DI INTERESSE ECOLOGICO - COLTURE AZOTOFISSATRICI 053 = ERBAIO IN PUREZZA, ANNUALE - NON PERMANENTE 043 = DI LEGUMINOSE 000	00,15,63	11/11/2021					
					10/11/2022		NO	MINIMUM TILLAGE		9
42)	IT01/TDDNGL73B13G203F/AAA03	1296041560	336 = PRATO POLIFITA 002 = DA FORAGGIO 051 = AVVICENDATO - NON PERMANENTE 044 = MISTO 000	01,61,63	11/11/2021					
					10/11/2022		NO	TRADIZIONALE		9
43)	IT01/TDDNGL73B13G203F/AAA03	1296041562	093 = TRITICALE 011 = FAVE, SEMI, GRANELLA 000 000 000	04,09,86	11/11/2021					
					10/11/2022		NO	MINIMUM TILLAGE		9
44)	IT01/TDDNGL73B13G203F/AAA03	1296041564	152 = TRIFOGLIO 102 = DA FORAGGIO - EFA - AREA DI INTERESSE ECOLOGICO - COLTURE AZOTOFISSATRICI 053 = ERBAIO IN PUREZZA, ANNUALE - NON PERMANENTE 043 = DI LEGUMINOSE 000	06,08,31	11/11/2021					
					10/11/2022		NO	MINIMUM TILLAGE		9
45)	IT01/TDDNGL73B13G203F/AAA03	1296041566	093 = TRITICALE 011 = FAVE, SEMI, GRANELLA 000 000 000	08,19,42	11/11/2021					
					10/11/2022		NO	MINIMUM TILLAGE		9

ISOLA	Appezzamento	Occupazione del suolo - Destinazione d'uso - Uso - Qualità - Varietà	Impianto arboreo: Anno di impianto Allevamento Sesto Numero di piante	Supe. coltivata (Ha,Aa,Ca)	Data Inizio Cultivazione	Semina: Epoca Tipo		Potenzialità irrigua	Presenza strutture aziendali	Quota (m. s.l.m.)
					Data Fine Cultivazione	Colt. Princ.	Rotaz. Colt.	Tipologia impianto di irrigazione	(*) Criterio di mantenimento delle superfici	Pendenza (%)
46)	IT01/TDDNGL73B13G203F/AAA03	1296041568	651 = COLTIVAZIONI ARBOREE SPECIALIZZATE 000 000 000 000	00,99,21	11/11/2021					
					10/11/2022		NO			9
47)	IT01/TDDNGL73B13G203F/AAA03	1296041570	063 = PASCOLO POLIFITA CON ROCCIA AFFIORANTE TARA 20% 002 = DA FORAGGIO 009 = PASCOLO MAGRO NON AVVICENDATO PER ALMENO 5 ANNI - PERMANENTE 000 000	00,28,89	11/11/2021					
					10/11/2022		NO			1
48)	IT01/TDDNGL73B13G203F/AAA03	1296041572	660 = MANUFATTI 000 000 000 000	00,04,03	11/11/2021					
					10/11/2022		NO			
49)	IT01/TDDNGL73B13G203F/AAA03	1296041574	780 = USO NON AGRICOLO - TARE 000 000 000 000	00,01,44	11/11/2021					
					10/11/2022		NO			
50)	IT01/TDDNGL73B13G203F/AAA03	1296041577	152 = TRIFOGLIO 102 = DA FORAGGIO - EFA - AREA DI INTERESSE ECOLOGICO - COLTURE AZOTOFISSATRICI 053 = ERBAIO IN PUREZZA, ANNUALE - NON PERMANENTE 043 = DI LEGUMINOSE 000	14,05,57	11/11/2021					
					10/11/2022		NO	MINIMUM TILLAGE		9
51)	IT01/TDDNGL73B13G203F/AAA03	1296041578	152 = TRIFOGLIO 102 = DA FORAGGIO - EFA - AREA DI INTERESSE ECOLOGICO - COLTURE AZOTOFISSATRICI 053 = ERBAIO IN PUREZZA, ANNUALE - NON PERMANENTE 043 = DI LEGUMINOSE 000	00,00,01	11/11/2021					
					10/11/2022		NO	MINIMUM TILLAGE		9
52)	IT01/TDDNGL73B13G203F/AAA03	1296041583	870 = ORZO 011 = FAVE, SEMI, GRANELLA 000 000 000	02,85,02	11/11/2021					
					10/11/2022		NO	MINIMUM TILLAGE		9
53)	IT01/TDDNGL73B13G203F/AAA03	1296041584	870 = ORZO 011 = FAVE, SEMI, GRANELLA 000 000 000	00,03,33	11/11/2021					
					10/11/2022		NO	MINIMUM TILLAGE		9
54)	IT01/TDDNGL73B13G203F/AAA03	1296041585	870 = ORZO 011 = FAVE, SEMI, GRANELLA 000 000 000	00,00,45	11/11/2021					
					10/11/2022		NO	MINIMUM TILLAGE		9
55)	IT01/TDDNGL73B13G203F/AAA03	1296041586	870 = ORZO 011 = FAVE, SEMI, GRANELLA 000 000 000	00,00,29	11/11/2021					
					10/11/2022		NO	MINIMUM TILLAGE		9
56)	IT01/TDDNGL73B13G203F/AAA03	1296041588	870 = ORZO 011 = FAVE, SEMI, GRANELLA 000 000 000	03,51,58	11/11/2021					
					10/11/2022		NO	MINIMUM TILLAGE		9
57)	IT01/TDDNGL73B13G203F/AAA03	1296041590	152 = TRIFOGLIO 102 = DA FORAGGIO - EFA - AREA DI INTERESSE ECOLOGICO - COLTURE AZOTOFISSATRICI 053 = ERBAIO IN PUREZZA, ANNUALE - NON PERMANENTE 043 = DI LEGUMINOSE 000	00,68,91	11/11/2021					
					10/11/2022		NO	MINIMUM TILLAGE		9
58)	IT01/TDDNGL73B13G203F/AAA03	1296041592	660 = MANUFATTI 000 000 000 000	00,06,69	11/11/2021					
					10/11/2022		NO			

ISOLA	Appezamento	Occupazione del suolo - Destinazione d'uso - Uso - Qualità - Varietà	Impianto arboreo: Anno di impianto Allevamento Sesto Numero di piante	Supe. coltivata (Ha,Aa,Ca)	Data Inizio Coltivazione	Semina: Epoca Tipo		Potenzialità irrigua	Presenza strutture aziendali	Quota (m. s.l.m.)
					Data Fine Coltivazione	Colt. Princ.	Rotaz. Colt.	Tipologia impianto di irrigazione	(*) Criterio di mantenimento delle superfici	Pendenza (%)
59)	IT01/TDDNGL73B13G203F/AAA03	1296041516	054 = PASCOLO ARBORATO - TARA 50% 002 = DA FORAGGIO 009 = PASCOLO MAGRO NON AVVICENDATO PER ALMENO 5 ANNI - PERMANENTE 000 000	00,14,51	11/11/2021					
					10/11/2022		NO		1	
60)	IT01/TDDNGL73B13G203F/AAA03	1296041518	063 = PASCOLO POLIFITA CON ROCCIA AFFIORANTE TARA 20% 002 = DA FORAGGIO 009 = PASCOLO MAGRO NON AVVICENDATO PER ALMENO 5 ANNI - PERMANENTE 000 000	00,15,10	11/11/2021					
					10/11/2022		NO		1	
61)	IT01/TDDNGL73B13G203F/AAA03	1296041520	063 = PASCOLO POLIFITA CON ROCCIA AFFIORANTE TARA 20% 002 = DA FORAGGIO 009 = PASCOLO MAGRO NON AVVICENDATO PER ALMENO 5 ANNI - PERMANENTE 000 000	00,10,84	11/11/2021					
					10/11/2022		NO		1	
62)	IT01/TDDNGL73B13G203F/AAA03	1296041522	063 = PASCOLO POLIFITA CON ROCCIA AFFIORANTE TARA 20% 002 = DA FORAGGIO 009 = PASCOLO MAGRO NON AVVICENDATO PER ALMENO 5 ANNI - PERMANENTE 000 000	00,00,09	11/11/2021					
					10/11/2022		NO		1	
63)	IT01/TDDNGL73B13G203F/AAA03	1296041524	103 = PASCOLO ARBORATO - CESPUGLIATO TARA 20% 002 = DA FORAGGIO 009 = PASCOLO MAGRO NON AVVICENDATO PER ALMENO 5 ANNI - PERMANENTE 000 000	02,17,77	11/11/2021					
					10/11/2022		NO		1	
64)	IT01/TDDNGL73B13G203F/AAA03	1296041526	660 = MANUFATTI 000 000 000 000	00,88,43	11/11/2021					
					10/11/2022		NO			
65)	IT01/TDDNGL73B13G203F/AAA03	1296041528	063 = PASCOLO POLIFITA CON ROCCIA AFFIORANTE TARA 20% 002 = DA FORAGGIO 009 = PASCOLO MAGRO NON AVVICENDATO PER ALMENO 5 ANNI - PERMANENTE 000 000	00,18,15	11/11/2021					
					10/11/2022		NO		1	
66)	IT01/TDDNGL73B13G203F/AAA03	1296041530	660 = MANUFATTI 000 000 000 000	00,17,48	11/11/2021					
					10/11/2022		NO			
67)	IT01/TDDNGL73B13G203F/AAA03	1296041532	660 = MANUFATTI 000 000 000 000	00,13,11	11/11/2021					
					10/11/2022		NO			
68)	IT01/TDDNGL73B13G203F/AAA03	1296041534	660 = MANUFATTI 000 000 000 000	00,07,47	11/11/2021					
					10/11/2022		NO			
69)	IT01/TDDNGL73B13G203F/AAA03	1296041536	103 = PASCOLO ARBORATO - CESPUGLIATO TARA 20% 002 = DA FORAGGIO 009 = PASCOLO MAGRO NON AVVICENDATO PER ALMENO 5 ANNI - PERMANENTE 000 000	00,06,10	11/11/2021					
					10/11/2022		NO		1	
70)	IT01/TDDNGL73B13G203F/AAA03	1296041538	660 = MANUFATTI 000 000 000 000	00,05,22	11/11/2021					
					10/11/2022		NO			
71)	IT01/TDDNGL73B13G203F/AAA03	1296041540	054 = PASCOLO ARBORATO - TARA 50% 002 = DA FORAGGIO 009 = PASCOLO MAGRO NON AVVICENDATO PER ALMENO 5 ANNI - PERMANENTE 000 000	00,04,61	11/11/2021					
					10/11/2022		NO		1	

ISOLA	Appezamento	Occupazione del suolo - Destinazione d'uso - Uso - Qualità - Varietà	Impianto arboreo: Anno di impianto Allevamento Sesto Numero di piante	Supe. coltivata (Ha,Aa,Ca)	Data Inizio Coltivazione	Semina: Epoca Tipo		Potenzialità irrigua	Presenza strutture aziendali	Quota (m. s.l.m.)
					Data Fine Coltivazione	Colt. Princ.	Rotaz. Colt.	Tipologia impianto di irrigazione	(*) Criterio di mantenimento delle superfici	Pendenza (%)
72)	IT01/TDDNGL73B13G203F/AAA03	1296041542	660 = MANUFATTI 000 000 000 000	00,02,24	11/11/2021 10/11/2022					
73)	IT01/TDDNGL73B13G203F/AAA03	1296041544	660 = MANUFATTI 000 000 000 000	00,00,67	11/11/2021 10/11/2022					
74)	IT01/TDDNGL73B13G203F/AAA03	1296041546	065 = PASCOLO POLIFITA 002 = DA FORAGGIO 009 = PASCOLO MAGRO NON AVVICENDATO PER ALMENO 5 ANNI - PERMANENTE 000 000	00,00,27	11/11/2021 10/11/2022				1	
75)	IT01/TDDNGL73B13G203F/AAA03	1296041548	063 = PASCOLO POLIFITA CON ROCCIA AFFIORANTE TARA 20% 002 = DA FORAGGIO 009 = PASCOLO MAGRO NON AVVICENDATO PER ALMENO 5 ANNI - PERMANENTE 000 000	11,95,95	11/11/2021 10/11/2022				1	

PIANO DI COLTIVAZIONE - PARTICELLE CATASTALI (art. 9 DM 12 gennaio 2015, n. 162)

(*) I criteri di mantenimento sono descritti secondo la codifica riportata nelle circolari AGEA ACIU.2015.141 del 20 MARZO 2015 e ACIU.2015.343 del 23 LUGLIO 2015:

- 1 = PASCOLAMENTO CON ANIMALI PROPRI
- 2 = PASCOLAMENTO CON ANIMALI DI TERZI
- 3 = SFALCIO MANUALE
- 4 = SFALCIO MECCANIZZATO
- 5 = PRATICHE COLTURALI VOLTE AL MIGLIORAMENTO
- 6 = SFALCIO CON CADENZA BIENNALE
- 7 = PASCOLAMENTO E SFALCIO
- 8 = NESSUNA PRATICA
- 9 = PRATICA ORDINARIA
- 10 = PRATICA STABILITA NELL'AMBITO DELLE MISURE DI CONSERVAZIONE O DEI PIANI DI GESTIONE PRESCRITTI DAGLI ENTI GESTORI DEI SITI DI IMPORTANZA COMUNITARIA (SIC) E DELLE ZONE DI PROTEZIONE SPECIALE (ZPS).

ISOLA	Comune	Sez.	Fog.	Occupazione del suolo - Destinazione d'uso - Uso - Qualità - Varietà	Impianto arboreo: Anno di impianto Allevamento Sesto Numero di piante	Supe. coltivata (Ha,Aa,Ca)	Data Inizio Coltivazione	Semina: Epoca Tipo		Potenzialità irrigua	Presenza strutture aziendali	Quota (m. s.l.m.)
		Part.	Sub.				Data Fine Coltivazione	Colt. Princ.	Rotaz. Colt.	Tipologia impianto di irrigazione	(*) Criterio di mantenimento delle superfici	Pendenza (%)
1)	IT01/TDDNGL73B13G203F/AAA03	SASSARI	B	111	103 = PASCOLO ARBORATO - CESPUGLIATO TARA 20% 002 = DA FORAGGIO 009 = PASCOLO MAGRO NON AVVICENDATO PER ALMENO 5 ANNI - PERMANENTE 000 000	00,06,10						
			00012						NO	N.D.	1	8
2)	IT01/TDDNGL73B13G203F/AAA03	SASSARI	B	111	103 = PASCOLO ARBORATO - CESPUGLIATO TARA 20% 002 = DA FORAGGIO 009 = PASCOLO MAGRO NON AVVICENDATO PER ALMENO 5 ANNI - PERMANENTE 000 000	02,17,77						
			00012						NO	N.D.	1	8
3)	IT01/TDDNGL73B13G203F/AAA03	SASSARI	B	111	152 = TRIFOGLIO 102 = DA FORAGGIO - EFA - AREA DI INTERESSE ECOLOGICO - COLTURE AZOTOFISSATRICI 053 = ERBAIO IN PUREZZA, ANNUALE - NON PERMANENTE 043 = DI LEGUMINOSE 000	03,08,29	11/11/2021	Epoca: autunno vernina Tipo: MINIMUM TILLAGE		NO		
			00012				10/11/2022	NO	Seminativo	NON IRRIGATO	9	8
4)	IT01/TDDNGL73B13G203F/AAA03	SASSARI	B	111	152 = TRIFOGLIO 102 = DA FORAGGIO - EFA - AREA DI INTERESSE ECOLOGICO - COLTURE AZOTOFISSATRICI 053 = ERBAIO IN PUREZZA, ANNUALE - NON PERMANENTE 043 = DI LEGUMINOSE 000	00,09,47	11/11/2021	Epoca: autunno vernina Tipo: MINIMUM TILLAGE		NO		
			00108				10/11/2022	NO	Seminativo	NON IRRIGATO	9	2
5)	IT01/TDDNGL73B13G203F/AAA03	SASSARI	B	111	065 = PASCOLO POLIFITA 002 = DA FORAGGIO 009 = PASCOLO MAGRO NON AVVICENDATO PER ALMENO 5 ANNI - PERMANENTE 000 000	00,00,27						
			00123						NO	N.D.	1	5
6)	IT01/TDDNGL73B13G203F/AAA03	SASSARI	B	111	054 = PASCOLO ARBORATO - TARA 50% 002 = DA FORAGGIO 009 = PASCOLO MAGRO NON AVVICENDATO PER ALMENO 5 ANNI - PERMANENTE 000 000	00,04,61						
			00123						NO	N.D.	1	5

ISOLA	Comune	Sez.	Fog.	Occupazione del suolo - Destinazione d'uso - Uso - Qualità - Varietà	Impianto arboreo: Anno di impianto Allevamento Sesto Numero di piante	Supe. coltivata (Ha,Aa,Ca)	Data Inizio Coltivazione	Semina: Epoca Tipo		Potenzialità irrigua	Presenza strutture aziendali	Quota (m. s.l.m.)	
		Data Fine Coltivazione	Colt. Princ.				Rotaz. Colt.	Tipologia impianto di irrigazione	(*) Criterio di mantenimento delle superfici	Pendenza (%)			
7)	IT01/TDDNGL73B13G203F/AAA03	SASSARI	B	111	054 = PASCOLO ARBORATO - TARA 50% 002 = DA FORAGGIO 009 = PASCOLO MAGRO NON AVVICENDATO PER ALMENO 5 ANNI - PERMANENTE	00,58,12							
			00123	000 000					NO	N.D.		1	5
8)	IT01/TDDNGL73B13G203F/AAA03	SASSARI	B	111	899 = PRATO PASCOLO 002 = DA FORAGGIO 051 = AVVICENDATO - NON PERMANENTE 043 = DI LEGUMINOSE	00,64,61	11/11/2021		NO	Seminativo		9	5
			00123	000			10/11/2022		NO	Seminativo		9	5
9)	IT01/TDDNGL73B13G203F/AAA03	SASSARI	B	111	063 = PASCOLO POLIFITA CON ROCCIA AFFIORANTE TARA 20% 002 = DA FORAGGIO 009 = PASCOLO MAGRO NON AVVICENDATO PER ALMENO 5 ANNI - PERMANENTE	00,00,09						1	5
			00123	000 000					NO	N.D.		1	5
10)	IT01/TDDNGL73B13G203F/AAA03	SASSARI	B	111	063 = PASCOLO POLIFITA CON ROCCIA AFFIORANTE TARA 20% 002 = DA FORAGGIO 009 = PASCOLO MAGRO NON AVVICENDATO PER ALMENO 5 ANNI - PERMANENTE	00,10,84						1	5
			00123	000 000					NO	N.D.		1	5
11)	IT01/TDDNGL73B13G203F/AAA03	SASSARI	B	111	063 = PASCOLO POLIFITA CON ROCCIA AFFIORANTE TARA 20% 002 = DA FORAGGIO 009 = PASCOLO MAGRO NON AVVICENDATO PER ALMENO 5 ANNI - PERMANENTE	00,15,10						1	5
			00123	000 000					NO	N.D.		1	5
12)	IT01/TDDNGL73B13G203F/AAA03	SASSARI	B	111	063 = PASCOLO POLIFITA CON ROCCIA AFFIORANTE TARA 20% 002 = DA FORAGGIO 009 = PASCOLO MAGRO NON AVVICENDATO PER ALMENO 5 ANNI - PERMANENTE	00,18,15						1	5
			00123	000 000					NO	N.D.		1	5
13)	IT01/TDDNGL73B13G203F/AAA03	SASSARI	B	111	152 = TRIFOGLIO 102 = DA FORAGGIO - EFA - AREA DI INTERESSE ECOLOGICO - COLTURE AZOTOFISSATRICI 053 = ERBAIO IN PUREZZA, ANNUALE - NON PERMANENTE 043 = DI LEGUMINOSE	00,15,63	11/11/2021		Epoca: autunno vernina Tipo: MINIMUM TILLAGE		NO	9	5
			00123	000			10/11/2022		NO	Seminativo	NON IRRIGATO	9	5
14)	IT01/TDDNGL73B13G203F/AAA03	SASSARI	B	111	152 = TRIFOGLIO 102 = DA FORAGGIO - EFA - AREA DI INTERESSE ECOLOGICO - COLTURE AZOTOFISSATRICI 053 = ERBAIO IN PUREZZA, ANNUALE - NON PERMANENTE 043 = DI LEGUMINOSE	06,08,31	11/11/2021		Epoca: autunno vernina Tipo: MINIMUM TILLAGE		NO	9	5
			00123	000			10/11/2022		NO	Seminativo	NON IRRIGATO	9	5
15)	IT01/TDDNGL73B13G203F/AAA03	SASSARI	B	111	152 = TRIFOGLIO 102 = DA FORAGGIO - EFA - AREA DI INTERESSE ECOLOGICO - COLTURE AZOTOFISSATRICI 053 = ERBAIO IN PUREZZA, ANNUALE - NON PERMANENTE 043 = DI LEGUMINOSE	14,05,57	11/11/2021		Epoca: autunno vernina Tipo: MINIMUM TILLAGE		NO	9	5
			00123	000			10/11/2022		NO	Seminativo	NON IRRIGATO	9	5
16)	IT01/TDDNGL73B13G203F/AAA03	SASSARI	B	111	093 = TRITICALE 011 = FAVE, SEMI, GRANELLA 000 000 000	00,22,57	11/11/2021		Epoca: autunno vernina Tipo: MINIMUM TILLAGE		NO	9	5
			00123	000 000			10/11/2022		NO	Seminativo	NON IRRIGATO	9	5
17)	IT01/TDDNGL73B13G203F/AAA03	SASSARI	B	111	336 = PRATO POLIFITA 002 = DA FORAGGIO 051 = AVVICENDATO - NON PERMANENTE 044 = MISTO	00,63,76	11/11/2021		Epoca: autunno vernina Tipo: TRADIZIONALE		NO	9	5
			00123	000			10/11/2022		NO	Seminativo	NON IRRIGATO	9	5
18)	IT01/TDDNGL73B13G203F/AAA03	SASSARI	B	111	336 = PRATO POLIFITA 002 = DA FORAGGIO 051 = AVVICENDATO - NON PERMANENTE 044 = MISTO	01,54,61	11/11/2021		Epoca: autunno vernina Tipo: TRADIZIONALE		NO	9	5
			00123	000			10/11/2022		NO	Seminativo	NON IRRIGATO	9	5
19)	IT01/TDDNGL73B13G203F/AAA03	SASSARI	B	111	870 = ORZO 011 = FAVE, SEMI, GRANELLA 000 000 000	00,00,45	11/11/2021		Epoca: autunno vernina Tipo: MINIMUM TILLAGE		NO	9	5
			00123	000 000			10/11/2022		NO	Seminativo	NON IRRIGATO	9	5

ISOLA	Comune	Sez.	Fog.	Occupazione del suolo - Destinazione d'uso - Uso - Qualità - Varietà	Impianto arboreo: Anno di impianto Allevamento Sesto Numero di piante	Supe. coltivata (Ha,Aa,Ca)	Data Inizio Coltivazione	Semina: Epoca Tipo		Potenzialità irrigua	Presenza strutture aziendali	Quota (m. s.l.m.)
		Data Fine Coltivazione	Colt. Princ.				Rotaz. Colt.	Tipologia impianto di irrigazione	(*) Criterio di mantenimento delle superfici	Pendenza (%)		
20)	IT01/TDDNGL73B13G203F/AAA03	SASSARI	B	111	870 = ORZO 011 = FAVE, SEMI, GRANELLA 000 000 000	02,85,02	11/11/2021	Epoca: autunno vernina Tipo: MINIMUM TILLAGE		NO		
			00123		000		10/11/2022	NO	Seminativo	NON IRRIGATO	9	5
21)	IT01/TDDNGL73B13G203F/AAA03	SASSARI	B	111	651 = COLTIVAZIONI ARBOREE SPECIALIZZATE 000 000 000	00,99,21				NO		
			00124		000			NO	N.D.		9	5
22)	IT01/TDDNGL73B13G203F/AAA03	SASSARI	B	111	054 = PASCOLO ARBORATO - TARA 50% 002 = DA FORAGGIO 009 = PASCOLO MAGRO NON AVVICENDATO PER ALMENO 5 ANNI - PERMANENTE 000 000	00,14,51				NO		
			00124		000			NO	N.D.		1	5
23)	IT01/TDDNGL73B13G203F/AAA03	SASSARI	B	111	054 = PASCOLO ARBORATO - TARA 50% 002 = DA FORAGGIO 009 = PASCOLO MAGRO NON AVVICENDATO PER ALMENO 5 ANNI - PERMANENTE 000 000	00,51,61				NO		
			00124		000			NO	N.D.		1	5
24)	IT01/TDDNGL73B13G203F/AAA03	SASSARI	B	111	063 = PASCOLO POLIFITA CON ROCCIA AFFIORANTE TARA 20% 002 = DA FORAGGIO 009 = PASCOLO MAGRO NON AVVICENDATO PER ALMENO 5 ANNI - PERMANENTE 000 000	00,28,89				NO		
			00124		000			NO	N.D.		1	5
25)	IT01/TDDNGL73B13G203F/AAA03	SASSARI	B	111	093 = TRITICALE 011 = FAVE, SEMI, GRANELLA 000 000 000	03,87,29	11/11/2021	Epoca: autunno vernina Tipo: MINIMUM TILLAGE		NO		
			00124		000		10/11/2022	NO	Seminativo	NON IRRIGATO	9	5
26)	IT01/TDDNGL73B13G203F/AAA03	SASSARI	B	111	093 = TRITICALE 011 = FAVE, SEMI, GRANELLA 000 000 000	08,19,42	11/11/2021	Epoca: autunno vernina Tipo: MINIMUM TILLAGE		NO		
			00124		000		10/11/2022	NO	Seminativo	NON IRRIGATO	9	5
27)	IT01/TDDNGL73B13G203F/AAA03	SASSARI	B	111	336 = PRATO POLIFITA 002 = DA FORAGGIO 051 = AVVICENDATO - NON PERMANENTE 044 = MISTO 000	00,07,02	11/11/2021	Epoca: autunno vernina Tipo: TRADIZIONALE		NO		
			00124		000		10/11/2022	NO	Seminativo	NON IRRIGATO	9	5
28)	IT01/TDDNGL73B13G203F/AAA03	SASSARI	B	111	780 = USO NON AGRICOLO - TARE 000 000 000 000	00,01,44				NO		
			00124		000			NO	N.D.			5
29)	IT01/TDDNGL73B13G203F/AAA02	SASSARI	B	113	899 = PRATO PASCOLO 002 = DA FORAGGIO 052 = NON AVVICENDATO PER ALMENO 5 ANNI - PERMANENTE 045 = DI GRAMINACEE 000	00,89,44				NO		
			00004		000			NO	N.D.		1	11
30)	IT01/TDDNGL73B13G203F/AAA02	SASSARI	B	113	899 = PRATO PASCOLO 002 = DA FORAGGIO 052 = NON AVVICENDATO PER ALMENO 5 ANNI - PERMANENTE 045 = DI GRAMINACEE 000	01,06,86				NO		
			00004		000			NO	N.D.		1	11
31)	IT01/TDDNGL73B13G203F/AAA02	SASSARI	B	113	054 = PASCOLO ARBORATO - TARA 50% 002 = DA FORAGGIO 009 = PASCOLO MAGRO NON AVVICENDATO PER ALMENO 5 ANNI - PERMANENTE 000 000	01,60,67				NO		
			00004		000			NO	N.D.		1	11
32)	IT01/TDDNGL73B13G203F/AAA02	SASSARI	B	113	063 = PASCOLO POLIFITA CON ROCCIA AFFIORANTE TARA 20% 002 = DA FORAGGIO 009 = PASCOLO MAGRO NON AVVICENDATO PER ALMENO 5 ANNI - PERMANENTE 000 000	00,34,03				NO		
			00004		000			NO	N.D.		1	11

ISOLA	Comune	Sez.	Fog.	Occupazione del suolo - Destinazione d'uso - Uso - Qualità - Varietà	Impianto arboreo: Anno di impianto Allevamento Sesto Numero di piante	Supe. coltivata (Ha,Aa,Ca)	Data Inizio Coltivazione	Semina: Epoca Tipo		Potenzialità irrigua	Presenza strutture aziendali	Quota (m. s.l.m.)	
		Data Fine Coltivazione	Colt. Princ.				Rotaz. Colt.	Tipologia impianto di irrigazione	(*) Criterio di mantenimento delle superfici	Pendenza (%)			
33)	IT01/TDDNGL73B13G203F/AAA02	SASSARI	B	113	899 = PRATO PASCOLO 002 = DA FORAGGIO 052 = NON AVVICENDATO PER ALMENO 5 ANNI - PERMANENTE 045 = DI GRAMINACEE 000	00,15,71				NO			
			00006							NO	N.D.	1	19
34)	IT01/TDDNGL73B13G203F/AAA02	SASSARI	B	113	899 = PRATO PASCOLO 002 = DA FORAGGIO 052 = NON AVVICENDATO PER ALMENO 5 ANNI - PERMANENTE 045 = DI GRAMINACEE 000	00,35,04				NO			
			00006							NO	N.D.	1	19
35)	IT01/TDDNGL73B13G203F/AAA02	SASSARI	B	113	063 = PASCOLO POLIFITA CON ROCCIA AFFIORANTE TARA 20% 002 = DA FORAGGIO 009 = PASCOLO MAGRO NON AVVICENDATO PER ALMENO 5 ANNI - PERMANENTE 000 000	02,77,67				NO			
			00006							NO	N.D.	1	19
36)	IT01/TDDNGL73B13G203F/AAA02	SASSARI	B	113	065 = PASCOLO POLIFITA 002 = DA FORAGGIO 009 = PASCOLO MAGRO NON AVVICENDATO PER ALMENO 5 ANNI - PERMANENTE 000 000	00,34,16				NO			
			00007							NO	N.D.	1	14
37)	IT01/TDDNGL73B13G203F/AAA02	SASSARI	B	113	054 = PASCOLO ARBORATO - TARA 50% 002 = DA FORAGGIO 009 = PASCOLO MAGRO NON AVVICENDATO PER ALMENO 5 ANNI - PERMANENTE 000 000	00,06,08				NO			
			00007							NO	N.D.	1	14
38)	IT01/TDDNGL73B13G203F/AAA02	SASSARI	B	113	065 = PASCOLO POLIFITA 002 = DA FORAGGIO 009 = PASCOLO MAGRO NON AVVICENDATO PER ALMENO 5 ANNI - PERMANENTE 000 000	00,02,49				NO			
			00009							NO	N.D.	1	13
39)	IT01/TDDNGL73B13G203F/AAA02	SASSARI	B	113	065 = PASCOLO POLIFITA 002 = DA FORAGGIO 009 = PASCOLO MAGRO NON AVVICENDATO PER ALMENO 5 ANNI - PERMANENTE 000 000	00,49,24				NO			
			00009							NO	N.D.	1	13
40)	IT01/TDDNGL73B13G203F/AAA02	SASSARI	B	113	063 = PASCOLO POLIFITA CON ROCCIA AFFIORANTE TARA 20% 002 = DA FORAGGIO 009 = PASCOLO MAGRO NON AVVICENDATO PER ALMENO 5 ANNI - PERMANENTE 000 000	00,00,31				NO			
			00009							NO	N.D.	1	13
41)	IT01/TDDNGL73B13G203F/AAA02	SASSARI	B	113	152 = TRIFOGLIO 102 = DA FORAGGIO - EFA - AREA DI INTERESSE ECOLOGICO - COLTURE AZOTOFISSATRICI 053 = ERBAIO IN PUREZZA, ANNUALE - NON PERMANENTE 043 = DI LEGUMINOSE 000	00,01,35	11/11/2021	Epoca: autunno vernina Tipo: MINIMUM TILLAGE		NO			
			00009				10/11/2022	NO	Seminativo	NON IRRIGATO		9	13
42)	IT01/TDDNGL73B13G203F/AAA02	SASSARI	B	113	870 = ORZO 011 = FAVE, SEMI, GRANELLA 000 000 000	10,05,09	11/11/2021	Epoca: autunno vernina Tipo: MINIMUM TILLAGE		NO			
			00009				10/11/2022	NO	Seminativo	NON IRRIGATO		9	13
43)	IT01/TDDNGL73B13G203F/AAA02	SASSARI	B	113	780 = USO NON AGRICOLO - TARE 000 000 000 000	00,06,47				NO			
			00009							NO	N.D.		13
44)	IT01/TDDNGL73B13G203F/AAA02	SASSARI	B	113	780 = USO NON AGRICOLO - TARE 000 000 000 000	00,14,19				NO			
			00009							NO	N.D.		13
45)	IT01/TDDNGL73B13G203F/AAA02	SASSARI	B	113	218 = PASCOLO CON PRATICHE TRADIZIONALI 002 = DA FORAGGIO 009 = PASCOLO MAGRO NON AVVICENDATO PER ALMENO 5 ANNI - PERMANENTE 150 = COEFFICIENTE DI RIDUZIONE 50% 000	00,18,88				NO			
			00057							NO	N.D.	1	9

ISOLA	Comune	Sez.	Fog.	Occupazione del suolo - Destinazione d'uso - Uso - Qualità - Varietà	Impianto arboreo: Anno di impianto Allevamento Sesto Numero di piante	Supe. coltivata (Ha,Aa,Ca)	Data Inizio Cultivazione	Semina: Epoca Tipo		Potenzialità irrigua	Presenza strutture aziendali	Quota (m. s.l.m.)	
		Data Fine Cultivazione	Colt. Princ.				Rotaz. Colt.	Tipologia impianto di irrigazione	(*) Criterio di mantenimento delle superfici	Pendenza (%)			
46)	IT01/TDDNGL73B13G203F/AAA02	SASSARI	B	113	218 = PASCOLO CON PRATICHE TRADIZIONALI 002 = DA FORAGGIO 009 = PASCOLO MAGRO NON AVVICENDATO PER ALMENO 5 ANNI - PERMANENTE 150 = COEFFICIENTE DI RIDUZIONE 50% 000	01,12,11				NO			
			00057						NO	N.D.	1	9	
47)	IT01/TDDNGL73B13G203F/AAA02	SASSARI	B	113	218 = PASCOLO CON PRATICHE TRADIZIONALI 002 = DA FORAGGIO 009 = PASCOLO MAGRO NON AVVICENDATO PER ALMENO 5 ANNI - PERMANENTE 150 = COEFFICIENTE DI RIDUZIONE 50% 000	03,23,81				NO			
			00057						NO	N.D.	1	9	
48)	IT01/TDDNGL73B13G203F/AAA02	SASSARI	B	113	063 = PASCOLO POLIFITA CON ROCCIA AFFIORANTE TARA 20% 002 = DA FORAGGIO 009 = PASCOLO MAGRO NON AVVICENDATO PER ALMENO 5 ANNI - PERMANENTE 000 000	00,01,58				NO	N.D.	1	9
			00057						NO	N.D.	1	9	
49)	IT01/TDDNGL73B13G203F/AAA02	SASSARI	B	113	063 = PASCOLO POLIFITA CON ROCCIA AFFIORANTE TARA 20% 002 = DA FORAGGIO 009 = PASCOLO MAGRO NON AVVICENDATO PER ALMENO 5 ANNI - PERMANENTE 000 000	00,01,86				NO	N.D.	1	9
			00057						NO	N.D.	1	9	
50)	IT01/TDDNGL73B13G203F/AAA02	SASSARI	B	113	063 = PASCOLO POLIFITA CON ROCCIA AFFIORANTE TARA 20% 002 = DA FORAGGIO 009 = PASCOLO MAGRO NON AVVICENDATO PER ALMENO 5 ANNI - PERMANENTE 000 000	00,02,12				NO	N.D.	1	9
			00057						NO	N.D.	1	9	
51)	IT01/TDDNGL73B13G203F/AAA02	SASSARI	B	113	063 = PASCOLO POLIFITA CON ROCCIA AFFIORANTE TARA 20% 002 = DA FORAGGIO 009 = PASCOLO MAGRO NON AVVICENDATO PER ALMENO 5 ANNI - PERMANENTE 000 000	00,28,25				NO	N.D.	1	9
			00057						NO	N.D.	1	9	
52)	IT01/TDDNGL73B13G203F/AAA02	SASSARI	B	113	063 = PASCOLO POLIFITA CON ROCCIA AFFIORANTE TARA 20% 002 = DA FORAGGIO 009 = PASCOLO MAGRO NON AVVICENDATO PER ALMENO 5 ANNI - PERMANENTE 000 000	00,45,26				NO	N.D.	1	9
			00057						NO	N.D.	1	9	
53)	IT01/TDDNGL73B13G203F/AAA02	SASSARI	B	113	063 = PASCOLO POLIFITA CON ROCCIA AFFIORANTE TARA 20% 002 = DA FORAGGIO 009 = PASCOLO MAGRO NON AVVICENDATO PER ALMENO 5 ANNI - PERMANENTE 000 000	00,60,83				NO	N.D.	1	9
			00057						NO	N.D.	1	9	
54)	IT01/TDDNGL73B13G203F/AAA02	SASSARI	B	113	063 = PASCOLO POLIFITA CON ROCCIA AFFIORANTE TARA 20% 002 = DA FORAGGIO 009 = PASCOLO MAGRO NON AVVICENDATO PER ALMENO 5 ANNI - PERMANENTE 000 000	02,64,85				NO	N.D.	1	9
			00057						NO	N.D.	1	9	
55)	IT01/TDDNGL73B13G203F/AAA02	SASSARI	B	113	063 = PASCOLO POLIFITA CON ROCCIA AFFIORANTE TARA 20% 002 = DA FORAGGIO 009 = PASCOLO MAGRO NON AVVICENDATO PER ALMENO 5 ANNI - PERMANENTE 000 000	22,96,86				NO	N.D.	1	9
			00057						NO	N.D.	1	9	
56)	IT01/TDDNGL73B13G203F/AAA02	SASSARI	B	113	152 = TRIFOGLIO 102 = DA FORAGGIO - EFA - AREA DI INTERESSE ECOLOGICO - COLTURE AZOTOFISSATRICI 053 = ERBAIO IN PUREZZA, ANNUALE - NON PERMANENTE 043 = DI LEGUMINOSE 000	04,46,28	11/11/2021	Epoca: autunno vernina Tipo: MINIMUM TILLAGE		NO			
			00057				10/11/2022	NO	Seminativo	NON IRRIGATO	9	9	
57)	IT01/TDDNGL73B13G203F/AAA02	SASSARI	B	113	870 = ORZO 011 = FAVE, SEMI, GRANELLA 000 000 000	01,84,26	11/11/2021	Epoca: autunno vernina Tipo: MINIMUM TILLAGE		NO			
			00057				10/11/2022	NO	Seminativo	NON IRRIGATO	9	9	
58)	IT01/TDDNGL73B13G203F/AAA03	SASSARI	B	113	054 = PASCOLO ARBORATO - TARA 50% 002 = DA FORAGGIO 009 = PASCOLO MAGRO NON AVVICENDATO PER ALMENO 5 ANNI - PERMANENTE 000 000	14,99,73				NO	N.D.	1	11
			00058						NO	N.D.	1	11	

ISOLA	Comune	Sez.	Fog.	Occupazione del suolo - Destinazione d'uso - Uso - Qualità - Varietà	Impianto arboreo: Anno di impianto Allevamento Sesto Numero di piante	Supe. coltivata (Ha,Aa,Ca)	Data Inizio Coltivazione	Semina: Epoca Tipo		Potenzialità irrigua	Presenza strutture aziendali	Quota (m. s.l.m.)
		Data Fine Coltivazione	Colt. Princ.				Rotaz. Colt.	Tipologia impianto di irrigazione	(*) Criterio di mantenimento delle superfici	Pendenza (%)		
59)	IT01/TDDNGL73B13G203F/AAA03	SASSARI	B	113	063 = PASCOLO POLIFITA CON ROCCIA AFFIORANTE TARA 20% 002 = DA FORAGGIO 009 = PASCOLO MAGRO NON AVVICENDATO PER ALMENO 5 ANNI - PERMANENTE	11,95,95						
			00058	000 000					NO	N.D.	1	11
60)	IT01/TDDNGL73B13G203F/AAA03	SASSARI	B	113	152 = TRIFOGLIO 102 = DA FORAGGIO - EFA - AREA DI INTERESSE ECOLOGICO - COLTURE AZOTOFISSATRICI 053 = ERBAIO IN PUREZZA, ANNUALE - NON PERMANENTE 043 = DI LEGUMINOSE	00,00,01	11/11/2021	Epoca: autunno vernina Tipo: MINIMUM TILLAGE		NO		
			00058	000			10/11/2022	NO	Seminativo	NON IRRIGATO	9	11
61)	IT01/TDDNGL73B13G203F/AAA03	SASSARI	B	113	152 = TRIFOGLIO 102 = DA FORAGGIO - EFA - AREA DI INTERESSE ECOLOGICO - COLTURE AZOTOFISSATRICI 053 = ERBAIO IN PUREZZA, ANNUALE - NON PERMANENTE 043 = DI LEGUMINOSE	00,68,91	11/11/2021	Epoca: autunno vernina Tipo: MINIMUM TILLAGE		NO		
			00058	000			10/11/2022	NO	Seminativo	NON IRRIGATO	9	11
62)	IT01/TDDNGL73B13G203F/AAA03	SASSARI	B	113	152 = TRIFOGLIO 102 = DA FORAGGIO - EFA - AREA DI INTERESSE ECOLOGICO - COLTURE AZOTOFISSATRICI 053 = ERBAIO IN PUREZZA, ANNUALE - NON PERMANENTE 043 = DI LEGUMINOSE	00,69,11	11/11/2021	Epoca: autunno vernina Tipo: MINIMUM TILLAGE		NO		
			00058	000			10/11/2022	NO	Seminativo	NON IRRIGATO	9	11
63)	IT01/TDDNGL73B13G203F/AAA03	SASSARI	B	113	870 = ORZO 011 = FAVE, SEMI, GRANELLA	00,00,29	11/11/2021	Epoca: autunno vernina Tipo: MINIMUM TILLAGE		NO		
			00058	000 000 000			10/11/2022	NO	Seminativo	NON IRRIGATO	9	11
64)	IT01/TDDNGL73B13G203F/AAA03	SASSARI	B	113	870 = ORZO 011 = FAVE, SEMI, GRANELLA	00,03,33	11/11/2021	Epoca: autunno vernina Tipo: MINIMUM TILLAGE		NO		
			00058	000 000 000			10/11/2022	NO	Seminativo	NON IRRIGATO	9	11
65)	IT01/TDDNGL73B13G203F/AAA03	SASSARI	B	113	870 = ORZO 011 = FAVE, SEMI, GRANELLA	03,51,58	11/11/2021	Epoca: autunno vernina Tipo: MINIMUM TILLAGE		NO		
			00058	000 000 000			10/11/2022	NO	Seminativo	NON IRRIGATO	9	11
66)	IT01/TDDNGL73B13G203F/AAA03	SASSARI	B	113	054 = PASCOLO ARBORATO - TARA 50% 002 = DA FORAGGIO 009 = PASCOLO MAGRO NON AVVICENDATO PER ALMENO 5 ANNI - PERMANENTE	05,80,63						
			00059	000 000					NO	N.D.	1	13
67)	IT01/TDDNGL73B13G203F/AAA03	SASSARI	B	113	093 = TRITICALE 011 = FAVE, SEMI, GRANELLA	00,72,05	11/11/2021	Epoca: autunno vernina Tipo: MINIMUM TILLAGE		NO		
			00059	000 000 000			10/11/2022	NO	Seminativo	NON IRRIGATO	9	13

DICHIARAZIONI DEL CAA

Il sottoscritto TODDE MARIACRISTINA, operatore dell'Ufficio 159090001 CAA Liberi Prof.- SASSARI - 001, dichiara che:

- 1) Il presente Fascicolo Aziendale e' stato costituito/aggiornato ed e' custodito in ottemperanza alle disposizioni impartite dall'Organismo Pagatore ARGEA con DM 162 del 12/01/2015
- 2) Il produttore e' stato identificato a mezzo documento di riconoscimento in corso di validita' i cui riferimenti sono registrati a sistema.
- 3) Il produttore e' stato informato delle eventuali segnalazioni presenti sul sistema SIAN.
- 4) Il produttore ha firmato il presente atto.

Timbro e firma dell'operatore dell'Ufficio CAA

DICHIARAZIONI DEL PRODUTTORE O DEL LEGALE RAPPRESENTANTE

Il sottoscritto, dopo aver preso visione delle informazioni riportate nel presente atto di validazione dati, dichiara, sotto la propria responsabilita', ai sensi e per gli effetti del D.P.R. 445/2000, che le suddette informazioni descrivono puntualmente la situazione aziendale e che corrispondono alla realta'; tali informazioni sono coerenti con i documenti forniti dal sottoscritto per la costituzione e l'aggiornamento del proprio Fascicolo Aziendale.

Il sottoscritto dichiara di concordare con i risultati dei rilievi tecnici di occupazione del suolo effettuati dall'ARGEA.

Il sottoscritto e' consapevole che le informazioni ed i dati riportati nelle sezioni "CONSISTENZA TERRENI", "PIANO DI COLTIVAZIONE" e "FABBRICATI" potranno essere utilizzate, ai sensi della legge n.286/2006, ai fini della dichiarazione di variazione colturale da rendere all'Agenzia delle Entrate.

Il sottoscritto e' a conoscenza che il presente atto di validazione riassuntivo dei dati forniti per la costituzione/aggiornamento del fascicolo aziendale costituisce parte integrante e sostanziale di tutte le istanze eventualmente presentate ad ARGEA e che tali dati sono oggetto di specifici controlli SIGC le cui risultanze sono consultabili a sistema sul fascicolo elettronico.

Il sottoscritto e' consapevole altresì che le informazioni inserite nel fascicolo elettronico hanno efficacia per i procedimenti amministrativi a decorrere dalla data di sottoscrizione del presente atto.

Firma del produttore o del legale rappresentante

TRATTAMENTO DEI DATI PERSONALI

L'Agenzia per le Erogazioni in Agricoltura (AGEA), in qualità di Titolare del trattamento, fa presente che le informazioni di cui agli artt. 13 e 14 del Regolamento (UE) 2016/679 (GDPR) sono quelle rese nell'informativa disponibile sulla Privacy Policy pubblicata sul sito web dell'AGEA - www.agea.gov.it. Ad integrazione di dette informazioni, si fa presente che qualora il produttore abbia autorizzato, nella sezione Coordinate Bancarie di cui alla presente Scheda di Valutazione, l'Agenzia a rendere disponibili ai CAA mandatari tutti i propri dati, anche in forma aggregata per agevolare l'interlocuzione con gli Istituti di credito convenzionati ai fini della concessione di anticipazioni finanziarie sulla PAC, detta finalità si basa sul consenso al trattamento, manifestato nella suddetta sezione.

Firma del produttore o di un suo rappresentante

ARGEA - FASCICOLO AZIENDALE
ATTO DI ISCRIZIONE / ATTO DI AGGIORNAMENTO
VALIDAZIONE DATI



30368729700

(D.M. 12 gennaio 2015 "Semplificazione")

Protocollo : ARGEA.CAA1270.2023.0000577

Mandato : CAA LIBERI PROF.- SASSARI - 001

Data sottoscrizione del mandato : 14/01/2003

DATI ANAGRAFICI E AZIENDALI

CUAA : TDDNGL73B13G203F

Partita IVA : 01574220909 Attività (codici ATECO): 01-45-00 ALLEVAMENTO DI OVINI E CAPRINI

Denominazione : TEDDE ANGELO

Forma giuridica: DITTA INDIVIDUALE

Titolare o Rappresentante legale: TDDNGL73B13G203F - TEDDE ANGELO

Data di nascita : 13/02/1973 Comune di nascita : OZIERI Prov : SS

RECAPITO (efficace per tutti i procedimenti amministrativi con l'AGEA):

Indirizzo : VIA VENTICINQUE LUGLIO 9 INT 2 07040 OLMEDO (SS)

PEC: angelotedde73@pec.it

Mail: Telefono: 079902229

Numero Registro (RI) : Data iscrizione registro: 18/12/1996

Sezione (ordinaria e speciale) e qualifica:

Numero REA SS 119102

Attività agricola (codice e descrizione): 01-45-00 ALLEVAMENTO DI OVINI E CAPRINI

Data inizio 02/12/2009

Matricola INPS : Data iscrizione INPS: 14/03/2023

Orientamento Tecnico - Economico - OTE

OTE: 481 - AZIENDE OVINE SPECIALIZZATE

Dimensione 170281.65 €

Coltura/Specie	Dimensione	u.m.	Produzione standard tot. €
PASCOLI MAGRI	42.83	Ha	12182.4
ALTRE SUPERFICI (AREE OCCUPATE DA FABBRICATI, GIARDINI ORNAMENTALI, CORTILI, STRADE PODERALI, STAGNI, CAVE, TERRE STERILI, ECC.)	0.22	Ha	0.0
ERBAI TEMPORANEI	2.25	Ha	1804.43
PASCOLI MAGRI	23.76	Ha	6758.66
ERBAI TEMPORANEI	0.65	Ha	517.25
PASCOLI MAGRI	0.86	Ha	245.09
PASCOLI MAGRI	4.55	Ha	1293.72
PASCOLI MAGRI	2.24	Ha	636.82
ORZO	24.85	Ha	12774.19
ALTRE PIANTE FORAGGIERE	31.33	Ha	27927.39
AVENA	4.46	Ha	1812.03
ERBAI TEMPORANEI	2.47	Ha	1977.83
ALTRE COLTIVAZIONI PERMANENTI	0.99	Ha	1869.12
EQUINI	4	N.	3396.52
ALTRI OVINI	580	N.	97086.2

RIEPILOGO DELLA COMPOSIZIONE DEL PATRIMONIO AZIENDALE (art. 3, comma 2 DM 12 gennaio 2015, n. 162)**COMPOSIZIONE TERRITORIALE****Elenco delle particelle catastali**

COMUNE	SEZ	FOG	PART	SUB	Forma di conduzione e n. protocollo	Proprietario	Cond. Parz.	Data Iniz. Cond.	Data Fine Cond.	Sup. catastale (Ha,Aa,Ca)	Sup. grafica (Ha,Aa,Ca)	Sup. condotta (Ha,Aa,Ca)
1) SASSARI	B	111	00098		COMODATO AGEA.CAA1270.2014.0000092		SI	01/01/2005	31/12/2035	00,04,98	00,04,98	00,04,98
2) SASSARI	B	111	00012		PROPRIETA'	TEDDE ANGELO	SI	11/11/2017		05,39,65	05,38,05	05,38,05
3) SASSARI	B	111	00108		COMODATO AGEA.CAA1270.2014.0000092		SI	01/01/2005	31/12/2035	00,09,40	00,09,47	00,09,47
4) SASSARI	B	111	00123		PROPRIETA'	TEDDE ANGELO	SI	11/11/2017		28,97,38	28,82,47	28,51,02

Elenco delle particelle catastali

COMUNE	SEZ	FOG	PART	SUB	Forma di conduzione e n. protocollo	Proprietario	Cond. Parz.	Data Iniz. Cond.	Data Fine Cond.	Sup. catastale (Ha,Aa,Ca)	Sup. grafica (Ha,Aa,Ca)	Sup. condotta (Ha,Aa,Ca)
5) SASSARI	B	111	00124		PROPRIETA'	TEDDE ANGELO	SI	11/11/2017		14,28,90	14,21,32	14,20,55
6) SASSARI	B	113	00004		PROPRIETA'	TEDDE ANGELO	SI	23/01/2008		04,15,20	04,12,73	04,12,73
7) SASSARI	B	113	00006		PROPRIETA'	TEDDE ANGELO	SI	18/04/2008		03,30,93	03,28,42	03,28,42
8) SASSARI	B	113	00007		PROPRIETA'	TEDDE ANGELO	SI	02/07/2007		00,44,06	00,43,88	00,43,88
9) SASSARI	B	113	00009		PROPRIETA'	TEDDE ANGELO	SI	02/07/2007		10,85,11	10,85,33	10,85,33
10) SASSARI	B	113	00057		PROPRIETA'	TEDDE ANGELO	SI	23/09/2010		39,51,84	39,11,65	39,11,65
11) SASSARI	B	113	00058		PROPRIETA'	TEDDE ANGELO	NO	11/11/2016		32,28,49	31,93,59	31,93,59
12) SASSARI	B	113	00059		PROPRIETA'	TEDDE ANGELO	NO	11/11/2016		06,56,49	06,52,68	06,52,68

SEGNALAZIONI SUI TERRENI
VINCOLI AMMINISTRATIVI E AGRONOMICI CUI E' SOTTOPOSTA LA SUPERFICIE

Comune	Sez.	Fog.	Part.	Sub.	Vincolo su uso del suolo (occupazione, destinazione e varietà)	SIC ZPS ZVN	Zonizzazione PSR, specifiche regionali (aree A-B-C-D)	Zone Svantaggiate e Zone Montane	Tematismi Regionali	Colt. Biol.	Produzione integrata	Terreno percorso da incendi	Terreno confisc.	Data Inizio Vincolo	Data Fine Vincolo	Origine (atto amministrativo o normativo)
SASSARI	B	111	00098			ZVN: NO	C	PRESENZA								
SASSARI	B	111	00012			ZVN: NO	C	PRESENZA								
SASSARI	B	111	00108			ZVN: NO	C	PRESENZA								
SASSARI	B	111	00123			ZVN: NO	C	PRESENZA								
SASSARI	B	111	00124			ZVN: NO	C	PRESENZA								
SASSARI	B	113	00004			ZVN: NO	C	PRESENZA								
SASSARI	B	113	00006			ZVN: NO	C	PRESENZA								

Comune	Sez.	Fog.	Part.	Sub.	Vincolo su uso del suolo (occupazione, destinazione e varietà)	SIC ZPS ZVN	Zonizzazione PSR, specifiche regionali (aree A-B-C-D)	Zone Svantaggiate e Zone Montane	Tematismi Regionali	Colt. Biol.	Produzione integrata	Terreno percorso da incendi	Terreno confisc.	Data Inizio Vincolo	Data Fine Vincolo	Origine (atto amministrativo o normativo)
SASSARI	B	113	0007			ZVN: NO	C	PRESENZA								
SASSARI	B	113	0009			ZVN: NO	C	PRESENZA								
SASSARI	B	113	00057			ZVN: NO	C	PRESENZA								
SASSARI	B	113	00058			ZVN: NO	C	PRESENZA								
SASSARI	B	113	00059			ZVN: NO	C	PRESENZA								

COMPOSIZIONE ZOOTECNICA

	Codice allevamento	Indirizzo	Specie allevata	Modalita' allevamento	Tipo di produzione	Auto. latte	Tipo di allevamento	Data Inizio	Data Fine	Proprietario Detentore	Data Agg. BDN	Numero capi per tipologia, età	Alle. bio.
1)	064SS408	LOC.BRUNESTICA SASSARI	OVINI	ESTENSIVO	LATTE	NO	OVINI E CAPRINI	01/01/1996		PROPRIETARIO	07/06/2023	N di capi medio: 580 N. Maschi adulti: 15 N. Femmine adulte: 565	
2)	064SS408	LOC.BRUNESTICA SASSARI	CAVALLI			NO	EQUIDI	27/03/2008		PROPRIETARIO	07/06/2023	N di capi medio: 4	
3)	064SS408	LOC.BRUNESTICA SASSARI	OVINI	ESTENSIVO	LATTE	NO	OVINI E CAPRINI	01/01/1996		PROPRIETARIO			

Le informazioni riportate nella sezione "COMPONENTE ZOOTECNICA" sono quelle aggiornate alla data di stampa del presente atto, tali informazioni possono non coincidere con quelle di riferimento per la richiesta di aiuti.

FABBRICATI

Riferimenti catastali					Conduzione	Data inizio	Data fine	Sup. (mq)	Sup. Coperta (mq)	Sup. Scoperta (mq)	Vol. (mc)	N° Posti	Utilizzatori
COMUNE	SEZ	FOG	PART	SUB									

COMUNE	Riferimenti catastali				Conduzione	Data inizio	Data fine	Sup. (mq)	Sup. Coperta (mq)	Sup. Scoperta (mq)	Vol. (mc)	N° Posti	Utilizzatori
	SEZ	FOG	PART	SUB									
1) SASSARI	B	111	00012		PROPRIETA'	11/11/2017		522					
2) SASSARI	B	111	00012		PROPRIETA'	11/11/2017		67					
3) SASSARI	B	111	00098		COMODATO	01/01/2005	31/12/2035	498					
4) SASSARI	B	111	00123		PROPRIETA'	11/11/2017		224					
5) SASSARI	B	111	00123		PROPRIETA'	11/11/2017		747					
6) SASSARI	B	111	00123		PROPRIETA'	11/11/2017		8302					
7) SASSARI	B	111	00123		PROPRIETA'	11/11/2017		1748					
8) SASSARI	B	111	00123		PROPRIETA'	11/11/2017		1311					
9) SASSARI	B	111	00124		PROPRIETA'	11/11/2017		669					
10) SASSARI	B	111	00124		PROPRIETA'	11/11/2017		44					
11) SASSARI	B	111	00124		PROPRIETA'	11/11/2017		403					
12) SASSARI	B	113	00004		PROPRIETA'	23/01/2008		2172					
13) SASSARI	B	113	00007		PROPRIETA'	02/07/2007		364					
14) SASSARI	B	113	00009		PROPRIETA'	02/07/2007		619					
15) SASSARI	B	113	00057		PROPRIETA'	23/09/2010		2616					
16) SASSARI	B	113	00057		PROPRIETA'	23/09/2010		9854					
17) SASSARI	B	113	00058		PROPRIETA'	11/11/2016		468					

MEZZI DI PRODUZIONE

MANODOPERA

VINCOLI AZIENDALI

TITOLI ALL'AIUTO

I titoli definitivi vengono determinati entro il 1 aprile 2016, ai sensi dell'articolo 18 del Reg. (UE) n. 639/2014

LEGAMI ASSOCIATIVI

Organismo collettivo di adesione				
Codice Fiscale	Denominazione	Tipologia di Organismo di adesione	Attività dell'Organismo collettivo	Data di inizio validità
1) 92015030908	CONSORZIO DI DIFESA DELLE ATTIVITA' AGRICOLE NORD SARDEGNA	CONSORZIO	ATTIVITA' DI ALTRE ORGANIZZAZIONI ASSOCIATIVE NCA	

ISCRIZIONE AD ALBI E REGISTRI

DOCUMENTI PRESENTI NEL FASCICOLO CARTACEO

Sezione dati	Tipologia documento	N. Protocollo	Data sottoscrizione	Data decorrenza	Data scadenza
1) IDENTITA' DEL TITOLARE	DOCUMENTO DI IDENTITA'	AGEA.CAA1270.2019.0000024		10/04/2018	13/02/2029
2) PARTITA IVA	COPIA TAGLIANDO ATTRIBUZIONE P.IVA	AGEA.CAA1270.2005.0001201		03/12/1992	
3) CODICE FISCALE	COPIA CERTIFICATO ATTRIBUZIONE C.F.	AGEA.CAA1270.2005.0001200		01/01/1988	
4) VINCOLO AGROAMBIENTALE INTERAGENTE CON LA PRODUTTIVITA' AZIENDALE NEL TRIENNIO	DICHIARAZIONE SOSTITUTIVA PER AZIENDA BIOLOGICA CHE HA ATTIVATO LA SPECIFICA MISURA ATTRAVERSO IL REG. 2078/92 O ATTRAVERSO IL REG. 1257/99	AGEA.AACO.2005.0033001		10/01/2005	
5) VINCOLO AGROAMBIENTALE INTERAGENTE CON LA PRODUTTIVITA' AZIENDALE NEL TRIENNIO	DICHIARAZIONE SOSTITUTIVA SULL'ADESIONE AL REG. 2078/92 O AL REG. 1257/99	AGEA.AACO.2005.0032999		10/01/2005	
6) EPIZOOZIA SUL PATRIMONIO ZOOTECNICO	CERTIFICATO RILASCIATO DALL'AUTORITA' COMPETENTE ATTESTANTE CAUSA, SPECIE E NUMERO DI CAPI INTERESSATI ALL'EVENTO CALAMITOSO	AGEA.AACO.2005.0032616		06/12/2004	
7) EPIZOOZIA SUL PATRIMONIO ZOOTECNICO	DICHIARAZIONE SOSTITUTIVA INDICANTE: DESCRIZIONE DELL'EVENTO, PERIODO E NESSO DI CAUSALITA' CON IL MINOR PAGAMENTO	AGEA.AACO.2005.0032615		06/12/2004	
8) COMODATO	DICHIARAZIONE SOSTITUTIVA DI ATTO NOTORIO ATTESTANTE LA QUALITA' DEL COMODATARIO, GLI ESTREMI DEL FONDO E LE GENERALITA' DEL PROPRIETARIO COMODANTE	AGEA.CAA1270.2014.0000092		01/01/2005	31/12/2035

COORDINATE BANCARIE

IBAN	Nazione	Istituto	Agenzia	Data Registrazione
1) IT53Y0306917234100000001798	ITALIA (AREA S.E.P.A.)	INTESA SANPAOLO SPA	SASSARI VIA LONDRA VIA LONDRA 19 SASSARI	06/07/2017
2) IT80P0100517200000000029585	ITALIA (AREA S.E.P.A.)	BANCA NAZIONALE DEL LAVORO SPA	FILIALE DI SASSARI PIAZZA D'ITALIA, 35 SASSARI	07/10/2009

Il sottoscritto dichiara che:

. i codici IBAN riportati sono intestati all'azienda / produttore titolare del fascicolo aziendale,

. i codici IBAN indicati identificano il rapporto corrispondente con il proprio istituto di credito e saranno utilizzati per i pagamenti degli aiuti / premi da parte dell'Organismo pagatore ARGEA.

Il sottoscritto dichiara altresì di essere a conoscenza che l'Organismo Pagatore ARGEA riterrà correttamente eseguiti i pagamenti effettuati utilizzando i codici IBAN sopra riepilogati (direttiva 2007/64/CE del 13/11/2007, applicata in Italia con L. n. 88/2009 e con D.Lgs. n.11 del 27/01/2010).

Firma del produttore o del legale rappresentante

Riepilogo della consistenza terreni	N. Particelle	Superficie Totale (Ha,Aa,Ca)
1) PROPRIETA'	10	144,37,90
2) ALTRA FORMA	2	00,14,45
Totale azienda	12	144,52,35

Isole		Superficie Isola (Ha,Aa,Ca)		
Cod. Belfiore	Sezione	Foglio	Particella	Subalterno
IT01/TDDNGL73B13G203F/AAA02			57,82,01	
I452	B	113	00004	
I452	B	113	00006	
I452	B	113	00007	
I452	B	113	00057	
I452	B	113	00009	
IT01/TDDNGL73B13G203F/AAA03			86,70,36	
I452	B	113	00059	
I452	B	111	00108	
I452	B	111	00012	
I452	B	113	00058	
I452	B	111	00124	
I452	B	111	00098	
I452	B	111	00123	

Isole	Superficie condotta (Ha,Aa,Ca)
Identificativo Parcella di Riferimento	
IT01/TDDNGL73B13G203F/AAA02	57,82,01
IT0118SAR192AI821G	
IT0118SAR192AI823N	
IT0118SAR192AI829B	
IT0118SAR192AI830I	
IT0118SAR192AI831H	
IT0118SAR192AI835U	
IT0119SAR179AG107E	
IT0119SAR179AG111O	
IT0119SAR179AG113V	
IT0119SAR179AG117F	
IT0119SAR192AF807T	
IT0119SAR192AF812I	
IT0120SAR179BI641D	
IT0120SAR179BI642I	
IT0120SAR179BI643K	

Identificativo Parcella di Riferimento

IT0120SAR179BI644M	
IT0120SAR179BI645Q	
IT0120SAR192BJ944Q	
IT0120SAR192BJ945U	
IT0120SAR192BK589Z	
IT0120SAR192BL043W	
IT0120SAR192BK820F	
IT0120SAR192BK821E	
IT0120SAR192BL040Q	
IT0120SAR192BL041P	
IT0120SAR192BL042U	
IT0120SAR192BL044Y	
IT0120SAR192BL045C	
IT0120SAR192BL046E	
IT0120SAR192BL047G	
IT0120SAR192BL048I	
IT0120SAR192BL049K	
IT0120SAR192BL050R	
IT0120SAR192BL051Q	
IT0120SAR192BL052V	
IT01/TDDNGL73B13G203F/AAA03	86,70,36
IT0118SAR179AM762U	
IT0118SAR179AM748G	
IT0118SAR179AM750P	
IT0118SAR179AM759J	
IT0119SAR179AG116D	
IT0120SAR179BJ149K	
IT0120SAR179BJ150R	
IT0120SAR179BJ151Q	
IT0120SAR179BJ152V	
IT0120SAR179BJ153X	
IT0120SAR179BJ154Z	
IT0120SAR179BJ996E	

Identificativo Parcella di Riferimento

IT0120SAR179BJ343D
IT0120SAR179BJ344F
IT0120SAR179BJ501Y
IT0120SAR179BJ502D
IT0120SAR179BJ504H
IT0120SAR179BJ994Y
IT0120SAR179BJ995C
IT0120SAR179BJ997G
IT0120SAR179BJ998I
IT0120SAR179BJ999K
IT0120SAR179BK000O
IT0120SAR179BK001N
IT0120SAR179BK003U
IT0120SAR179BK004W
IT0120SAR179BK005A
IT0120SAR179BK006C
IT0120SAR179BK007E
IT0120SAR179BK008G
IT0120SAR179BK009I
IT0120SAR179BK010P
IT0120SAR179BK012T
IT0120SAR179BK013V
IT0120SAR179BK014X
IT0120SAR179BK015B
IT0120SAR179BK016D
IT0120SAR179BK017F
IT0120SAR179BK018H
IT0120SAR179BK019J
IT0120SAR179BK020Q

Riepilogo occupazione del Suolo

Superficie
Dichiarata (Ha,Aa,Ca)Superficie
Riscontrata (Ha,Aa,Ca)

N. piante

111-TERRENO UTILIZZATO PER COLTIVAZIONI AGRICOLE

655-ARBORETO CONSOCIABILE (CON COLTIVAZIONI ERBACEE)

00,64,61

00,64,61

Riepilogo occupazione del Suolo	Superficie Dichiarata (Ha,Aa,Ca)	Superficie Riscontrata (Ha,Aa,Ca)	N. piante
. 899-PRATO PASCOLO	00,64,61		
666-SEMINATIVO	60,64,28	60,64,28	
. 152-TRIFOGLIO	31,32,70		
. 533-AVENA	04,46,28		
. 870-ORZO	24,85,30		
112-ERBA O ALTRE PIANTE ERBACEE DA FORAGGIO NON PERMANENTI			
666-SEMINATIVO	02,25,39	02,25,39	
. 336-PRATO POLIFITA	02,25,39		
121-COLTURE FUORI AVVICENDAMENTO CHE OCCUPANO IL TERRENO PER ALMENO CINQUE ANNI E FORNISCONO RACCOLTI RIPETUTI: COLTURE ARBOREE			
651-COLTIVAZIONI ARBOREE SPECIALIZZATE	00,99,21	00,99,21	
. 651-COLTIVAZIONI ARBOREE SPECIALIZZATE	00,99,21		
131-ERBA O ALTRE PIANTE ERBACEE DA FORAGGIO PERMANENTI			
638-PASCOLO SENZA TARA	02,47,05	02,47,05	
. 899-PRATO PASCOLO	02,47,05		
1311-PRATI PERMANENTI CESPUGLIATI, ARBORATI E/O CON ROCCIA AFFIORANTE SENZA TARA			
638-PASCOLO SENZA TARA	00,86,16	00,86,16	
. 065-PASCOLO POLIFITA	00,86,16		
1321-PRATI PERMANENTI CESPUGLIATI, ARBORATI E/O CON ROCCIA AFFIORANTE CON TARA 20%			
659-PASCOLO CON TARA FINO AL 20%	45,06,51	45,06,51	
. 063-PASCOLO POLIFITA CON ROCCIA AFFIORANTE TARA 20%	42,82,64		
. 103-PASCOLO ARBORATO - CESPUGLIATO TARA 20%	02,23,87		
1322-PRATI PERMANENTI CESPUGLIATI, ARBORATI E/O CON ROCCIA AFFIORANTE CON TARA 50%			
654-PASCOLO CON TARA FINO AL 50%	23,75,96	23,75,96	
. 054-PASCOLO ARBORATO - TARA 50%	23,75,96		
1323-SUPERFICIE SULLE QUALI SONO SVOLTE PRATICHE LOCALI TRADIZIONALI DI PASCOLAMENTO			
650-BOSCO	04,54,80	04,54,80	
. 218-PASCOLO CON PRATICHE TRADIZIONALI	04,54,80		
230-USO DIVERSO DALL'AGRICOLO O FORESTALE			
660-MANUFATTI	03,06,28		
. MANUFATTO NON DETTAGLIATO	03,06,28		
780-TARE	00,22,10	00,22,10	
. 780-USO NON AGRICOLO - TARE	00,22,10		
Totale azienda	144,52,35	141,46,07	0
Di cui totale superficie non mantenuta	00,00,00	00,00,00	

PIANO DI PASCOLAMENTO - APPEZZAMENTO CULTURALI (art. 9 DM 12 gennaio 2015, n. 162)

(*) I criteri di mantenimento sono descritti secondo la codifica riportata nelle circolari AGEA ACIU.2015.141 del 20 MARZO 2015 e ACIU.2015.343 del 23 LUGLIO 2015:

- 1 = PASCOLAMENTO CON ANIMALI PROPRI
- 2 = PASCOLAMENTO CON ANIMALI DI TERZI
- 3 = SFALCIO MANUALE
- 4 = SFALCIO MECCANIZZATO
- 5 = PRATICHE CULTURALI VOLTE AL MIGLIORAMENTO
- 6 = SFALCIO CON CADENZA BIENNALE
- 7 = PASCOLAMENTO E SFALCIO
- 8 = NESSUNA PRATICA
- 9 = PRATICA ORDINARIA
- 10 = PRATICA STABILITA' NELL'AMBITO DELLE MISURE DI CONSERVAZIONE O DEI PIANI DI GESTIONE PRESCRITTI DAGLI ENTI GESTORI DEI SITI DI IMPORTANZA COMUNITARIA (SIC) E DELLE ZONE DI PROTEZIONE SPECIALE (ZPS).
- 11 = PRATICA ORDINARIA - INERBIMENTO (ECO-2)
- 12 = PRATICA ORDINARIA - INERBIMENTO PER IMPOLLINATORI (ECO-5.1)
- 13 = AVVICENDAMENTO (ECO-4)
- 14 = PRATICA ORDINARIA - SU OLIVETO A VALENZA AMBIENTALE E PAESAGGISTICA (ECO-3)
- 15 = PRATICA ORDINARIA - INERBIMENTO SU OLIVETO A VALENZA AMBIENTALE E PAESAGGISTICA (ECO-2 e ECO-3)
- 16 = PRATICA ORDINARIA - INERBIMENTO PER IMPOLLINATORI SU OLIVETO A VALENZA AMBIENTALE E PAESAGGISTICA (ECO-3 e ECO-5.1)

ISOLA	Apezzamento	Occupazione del suolo - Destinazione d'uso - Uso - Qualità - Varietà	Impianto arboreo: Anno di impianto Allevamento Sesto Numero di piante	Supe. coltivata (Ha,Aa,Ca)	Data Inizio Coltivazione	Semina: Epoca Tipo		Potenzialità irrigua	Presenza strutture aziendali	Quota (m. s.l.m.)
					Data Fine Coltivazione	Colt. Princ.	Rotaz. Colt.	Tipologia impianto di irrigazione	(*) Criterio di mantenimento delle superfici	Pendenza (%)
1)	IT01/TDDNGL73B13G203F/AAA02	1469558374	063 = PASCOLO POLIFITA CON ROCCIA AFFIORANTE TARA 20% 002 = DA FORAGGIO 009 = PASCOLO MAGRO NON AVVICENDATO PER ALMENO 5 ANNI - PERMANENTE 000 000	22,96,86	11/11/2022					
2)	IT01/TDDNGL73B13G203F/AAA02	1469558376	152 = TRIFOGLIO 002 = DA FORAGGIO 053 = ERBAIO IN PUREZZA, ANNUALE - NON PERMANENTE 043 = DI LEGUMINOSE 000	11,89,35	11/11/2022					
3)	IT01/TDDNGL73B13G203F/AAA02	1469558378	065 = PASCOLO POLIFITA 002 = DA FORAGGIO 009 = PASCOLO MAGRO NON AVVICENDATO PER ALMENO 5 ANNI - PERMANENTE 000 000	00,83,40	11/11/2022					
4)	IT01/TDDNGL73B13G203F/AAA02	1469558380	218 = PASCOLO CON PRATICHE TRADIZIONALI 002 = DA FORAGGIO 009 = PASCOLO MAGRO NON AVVICENDATO PER ALMENO 5 ANNI - PERMANENTE 150 = COEFFICIENTE DI RIDUZIONE 50% 000	03,23,81	11/11/2022					
5)	IT01/TDDNGL73B13G203F/AAA02	1469558384	063 = PASCOLO POLIFITA CON ROCCIA AFFIORANTE TARA 20% 002 = DA FORAGGIO 009 = PASCOLO MAGRO NON AVVICENDATO PER ALMENO 5 ANNI - PERMANENTE 000 000	02,64,85	11/11/2022					
6)	IT01/TDDNGL73B13G203F/AAA02	1469558386	054 = PASCOLO ARBORATO - TARA 50% 002 = DA FORAGGIO 009 = PASCOLO MAGRO NON AVVICENDATO PER ALMENO 5 ANNI - PERMANENTE 000 000	01,60,67	11/11/2022					
7)	IT01/TDDNGL73B13G203F/AAA02	1469558388	218 = PASCOLO CON PRATICHE TRADIZIONALI 002 = DA FORAGGIO 009 = PASCOLO MAGRO NON AVVICENDATO PER ALMENO 5 ANNI - PERMANENTE 150 = COEFFICIENTE DI RIDUZIONE 50% 000	01,12,11	11/11/2022					
8)	IT01/TDDNGL73B13G203F/AAA02	1469558390	063 = PASCOLO POLIFITA CON ROCCIA AFFIORANTE TARA 20% 002 = DA FORAGGIO 009 = PASCOLO MAGRO NON AVVICENDATO PER ALMENO 5 ANNI - PERMANENTE 000 000	00,00,31	11/11/2022					
9)	IT01/TDDNGL73B13G203F/AAA02	1469558392	063 = PASCOLO POLIFITA CON ROCCIA AFFIORANTE TARA 20% 002 = DA FORAGGIO 009 = PASCOLO MAGRO NON AVVICENDATO PER ALMENO 5 ANNI - PERMANENTE 000 000	00,45,26	11/11/2022					
10)	IT01/TDDNGL73B13G203F/AAA02	1469558394	063 = PASCOLO POLIFITA CON ROCCIA AFFIORANTE TARA 20% 002 = DA FORAGGIO 009 = PASCOLO MAGRO NON AVVICENDATO PER ALMENO 5 ANNI - PERMANENTE 000 000	00,28,25	11/11/2022					

ISOLA	Appezamento	Occupazione del suolo - Destinazione d'uso - Uso - Qualità - Varietà	Impianto arboreo: Anno di impianto Allevamento Sesto Numero di piante	Supe. coltivata (Ha,Aa,Ca)	Data Inizio Coltivazione	Semina: Epoca Tipo		Potenzialità irrigua	Presenza strutture aziendali	Quota (m. s.l.m.)
					Data Fine Coltivazione	Colt. Princ.	Rotaz. Colt.	Tipologia impianto di irrigazione	(*) Criterio di mantenimento delle superfici	Pendenza (%)
11)	IT01/TDDNGL73B13G203F/AAA02	1469558396	660 = MANUFATTI 000 000 000 000	00,21,72	11/11/2022					
					10/11/2023		NO			
12)	IT01/TDDNGL73B13G203F/AAA02	1469558398	218 = PASCOLO CON PRATICHE TRADIZIONALI 002 = DA FORAGGIO 009 = PASCOLO MAGRO NON AVVICENDATO PER ALMENO 5 ANNI - PERMANENTE 150 = COEFFICIENTE DI RIDUZIONE 50% 000	00,18,88	11/11/2022					
					10/11/2023		NO		1	
13)	IT01/TDDNGL73B13G203F/AAA02	1469558400	054 = PASCOLO ARBORATO - TARA 50% 002 = DA FORAGGIO 009 = PASCOLO MAGRO NON AVVICENDATO PER ALMENO 5 ANNI - PERMANENTE 000 000	00,06,08	11/11/2022					
					10/11/2023		NO		1	
14)	IT01/TDDNGL73B13G203F/AAA02	1469558402	065 = PASCOLO POLIFITA 002 = DA FORAGGIO 009 = PASCOLO MAGRO NON AVVICENDATO PER ALMENO 5 ANNI - PERMANENTE 000 000	00,02,49	11/11/2022					
					10/11/2023		NO		1	
15)	IT01/TDDNGL73B13G203F/AAA02	1469558404	063 = PASCOLO POLIFITA CON ROCCIA AFFIORANTE TARA 20% 002 = DA FORAGGIO 009 = PASCOLO MAGRO NON AVVICENDATO PER ALMENO 5 ANNI - PERMANENTE 000 000	00,02,12	11/11/2022					
					10/11/2023		NO		1	
16)	IT01/TDDNGL73B13G203F/AAA02	1469558382	063 = PASCOLO POLIFITA CON ROCCIA AFFIORANTE TARA 20% 002 = DA FORAGGIO 009 = PASCOLO MAGRO NON AVVICENDATO PER ALMENO 5 ANNI - PERMANENTE 000 000	03,11,70	11/11/2022					
					10/11/2023		NO		1	
17)	IT01/TDDNGL73B13G203F/AAA02	1469558406	063 = PASCOLO POLIFITA CON ROCCIA AFFIORANTE TARA 20% 002 = DA FORAGGIO 009 = PASCOLO MAGRO NON AVVICENDATO PER ALMENO 5 ANNI - PERMANENTE 000 000	00,01,86	11/11/2022					
					10/11/2023		NO		1	
18)	IT01/TDDNGL73B13G203F/AAA02	1469558408	063 = PASCOLO POLIFITA CON ROCCIA AFFIORANTE TARA 20% 002 = DA FORAGGIO 009 = PASCOLO MAGRO NON AVVICENDATO PER ALMENO 5 ANNI - PERMANENTE 000 000	00,01,58	11/11/2022					
					10/11/2023		NO		1	
19)	IT01/TDDNGL73B13G203F/AAA02	1469558410	660 = MANUFATTI 000 000 000 000	00,98,54	11/11/2022					
					10/11/2023		NO			
20)	IT01/TDDNGL73B13G203F/AAA02	1469558412	660 = MANUFATTI 000 000 000 000	00,06,19	11/11/2022					
					10/11/2023		NO			
21)	IT01/TDDNGL73B13G203F/AAA02	1469558414	660 = MANUFATTI 000 000 000 000	00,03,64	11/11/2022					
					10/11/2023		NO			
22)	IT01/TDDNGL73B13G203F/AAA02	1469558416	063 = PASCOLO POLIFITA CON ROCCIA AFFIORANTE TARA 20% 002 = DA FORAGGIO 009 = PASCOLO MAGRO NON AVVICENDATO PER ALMENO 5 ANNI - PERMANENTE 000 000	00,60,83	11/11/2022					
					10/11/2023		NO		1	
23)	IT01/TDDNGL73B13G203F/AAA02	1469558418	152 = TRIFOGLIO 002 = DA FORAGGIO 053 = ERBAIO IN PUREZZA, ANNUALE - NON PERMANENTE 043 = DI LEGUMINOSE 000	00,01,35	11/11/2022					
					10/11/2023		NO	MINIMUM TILLAGE	13	

ISOLA	Appezamento	Occupazione del suolo - Destinazione d'uso - Uso - Qualità - Varietà	Impianto arboreo: Anno di impianto Allevamento Sesto Numero di piante	Supe. coltivata (Ha,Aa,Ca)	Data Inizio Coltivazione	Semina: Epoca Tipo		Potenzialità irrigua	Presenza strutture aziendali	Quota (m. s.l.m.)
					Data Fine Coltivazione	Colt. Princ.	Rotaz. Colt.	Tipologia impianto di irrigazione	(*) Criterio di mantenimento delle superfici	Pendenza (%)
24)	IT01/TDDNGL73B13G203F/AAA02	1469558420	780 = USO NON AGRICOLO - TARE 000 000 000 000	00,14,19	11/11/2022 10/11/2023					
25)	IT01/TDDNGL73B13G203F/AAA02	1469558422	533 = AVENA 011 = FAVE, SEMI, GRANELLA 000 000 000	04,46,28	11/11/2022 10/11/2023			NO	MINIMUM TILLAGE	13
26)	IT01/TDDNGL73B13G203F/AAA02	1469558364	780 = USO NON AGRICOLO - TARE 000 000 000 000	00,06,47	11/11/2022 10/11/2023					
27)	IT01/TDDNGL73B13G203F/AAA02	1469558366	899 = PRATO PASCOLO 002 = DA FORAGGIO 052 = NON AVVICENDATO PER ALMENO 5 ANNI - PERMANENTE 045 = DI GRAMINACEE 000	00,89,44	11/11/2022 10/11/2023					1
28)	IT01/TDDNGL73B13G203F/AAA02	1469558368	899 = PRATO PASCOLO 002 = DA FORAGGIO 052 = NON AVVICENDATO PER ALMENO 5 ANNI - PERMANENTE 045 = DI GRAMINACEE 000	01,22,58	11/11/2022 10/11/2023					1
29)	IT01/TDDNGL73B13G203F/AAA02	1469558370	899 = PRATO PASCOLO 002 = DA FORAGGIO 052 = NON AVVICENDATO PER ALMENO 5 ANNI - PERMANENTE 045 = DI GRAMINACEE 000	00,35,04	11/11/2022 10/11/2023					1
30)	IT01/TDDNGL73B13G203F/AAA02	1469558372	660 = MANUFATTI 000 000 000 000	00,26,16	11/11/2022 10/11/2023					
31)	IT01/TDDNGL73B13G203F/AAA03	1469558425	054 = PASCOLO ARBORATO - TARA 50% 002 = DA FORAGGIO 009 = PASCOLO MAGRO NON AVVICENDATO PER ALMENO 5 ANNI - PERMANENTE 000 000	20,80,36	11/11/2022 10/11/2023					1
32)	IT01/TDDNGL73B13G203F/AAA03	1469558426	054 = PASCOLO ARBORATO - TARA 50% 002 = DA FORAGGIO 009 = PASCOLO MAGRO NON AVVICENDATO PER ALMENO 5 ANNI - PERMANENTE 000 000	00,51,61	11/11/2022 10/11/2023					1
33)	IT01/TDDNGL73B13G203F/AAA03	1469558428	054 = PASCOLO ARBORATO - TARA 50% 002 = DA FORAGGIO 009 = PASCOLO MAGRO NON AVVICENDATO PER ALMENO 5 ANNI - PERMANENTE 000 000	00,58,12	11/11/2022 10/11/2023					1
34)	IT01/TDDNGL73B13G203F/AAA03	1469558430	152 = TRIFOGLIO 002 = DA FORAGGIO 053 = ERBAIO IN PUREZZA, ANNUALE - NON PERMANENTE 043 = DI LEGUMINOSE 000	00,72,05	11/11/2022 10/11/2023				NO	MINIMUM TILLAGE 13
35)	IT01/TDDNGL73B13G203F/AAA03	1469558432	870 = ORZO 011 = FAVE, SEMI, GRANELLA 000 000 000	03,08,29	11/11/2022 10/11/2023				NO	MINIMUM TILLAGE 13
36)	IT01/TDDNGL73B13G203F/AAA03	1469558434	870 = ORZO 011 = FAVE, SEMI, GRANELLA 000 000 000	00,09,47	11/11/2022 10/11/2023				NO	MINIMUM TILLAGE 13

ISOLA	Appezamento	Occupazione del suolo - Destinazione d'uso - Uso - Qualità - Varietà	Impianto arboreo: Anno di impianto Allevamento Sesto Numero di piante	Supe. coltivata (Ha,Aa,Ca)	Data Inizio Coltivazione	Semina: Epoca Tipo		Potenzialità irrigua	Presenza strutture aziendali	Quota (m. s.l.m.)
					Data Fine Coltivazione	Colt. Princ.	Rotaz. Colt.	Tipologia impianto di irrigazione	(*) Criterio di mantenimento delle superfici	Pendenza (%)
37)	IT01/TDDNGL73B13G203F/AAA03	1469558436	054 = PASCOLO ARBORATO - TARA 50% 002 = DA FORAGGIO 009 = PASCOLO MAGRO NON AVVICENDATO PER ALMENO 5 ANNI - PERMANENTE 000 000	00,14,51	11/11/2022 10/11/2023			NO		1
38)	IT01/TDDNGL73B13G203F/AAA03	1469558438	063 = PASCOLO POLIFITA CON ROCCIA AFFIORANTE TARA 20% 002 = DA FORAGGIO 009 = PASCOLO MAGRO NON AVVICENDATO PER ALMENO 5 ANNI - PERMANENTE 000 000	00,15,10	11/11/2022 10/11/2023			NO		1
39)	IT01/TDDNGL73B13G203F/AAA03	1469558440	063 = PASCOLO POLIFITA CON ROCCIA AFFIORANTE TARA 20% 002 = DA FORAGGIO 009 = PASCOLO MAGRO NON AVVICENDATO PER ALMENO 5 ANNI - PERMANENTE 000 000	00,10,84	11/11/2022 10/11/2023			NO		1
40)	IT01/TDDNGL73B13G203F/AAA03	1469558442	063 = PASCOLO POLIFITA CON ROCCIA AFFIORANTE TARA 20% 002 = DA FORAGGIO 009 = PASCOLO MAGRO NON AVVICENDATO PER ALMENO 5 ANNI - PERMANENTE 000 000	00,00,09	11/11/2022 10/11/2023			NO		1
41)	IT01/TDDNGL73B13G203F/AAA03	1469558444	103 = PASCOLO ARBORATO - CESPUGLIATO TARA 20% 002 = DA FORAGGIO 009 = PASCOLO MAGRO NON AVVICENDATO PER ALMENO 5 ANNI - PERMANENTE 000 000	02,17,77	11/11/2022 10/11/2023			NO		1
42)	IT01/TDDNGL73B13G203F/AAA03	1469558446	660 = MANUFATTI 000 000 000 000	00,88,43	11/11/2022 10/11/2023			NO		
43)	IT01/TDDNGL73B13G203F/AAA03	1469558448	063 = PASCOLO POLIFITA CON ROCCIA AFFIORANTE TARA 20% 002 = DA FORAGGIO 009 = PASCOLO MAGRO NON AVVICENDATO PER ALMENO 5 ANNI - PERMANENTE 000 000	00,18,15	11/11/2022 10/11/2023			NO		1
44)	IT01/TDDNGL73B13G203F/AAA03	1469558450	660 = MANUFATTI 000 000 000 000	00,17,48	11/11/2022 10/11/2023			NO		
45)	IT01/TDDNGL73B13G203F/AAA03	1469558452	660 = MANUFATTI 000 000 000 000	00,13,11	11/11/2022 10/11/2023			NO		
46)	IT01/TDDNGL73B13G203F/AAA03	1469558454	660 = MANUFATTI 000 000 000 000	00,07,47	11/11/2022 10/11/2023			NO		
47)	IT01/TDDNGL73B13G203F/AAA03	1469558472	660 = MANUFATTI 000 000 000 000	00,04,68	11/11/2022 10/11/2023			NO		
48)	IT01/TDDNGL73B13G203F/AAA03	1469558474	870 = ORZO 011 = FAVE, SEMI, GRANELLA 000 000 000	00,69,11	11/11/2022 10/11/2023			NO	MINIMUM TILLAGE	13
49)	IT01/TDDNGL73B13G203F/AAA03	1469558476	336 = PRATO POLIFITA 002 = DA FORAGGIO 051 = AVVICENDATO - NON PERMANENTE 044 = MISTO 000	00,63,76	11/11/2022 10/11/2023			NO	TRADIZIONALE	9

ISOLA	Appezamento	Occupazione del suolo - Destinazione d'uso - Uso - Qualità - Varietà	Impianto arboreo: Anno di impianto Allevamento Sesto Numero di piante	Supe. coltivata (Ha,Aa,Ca)	Data Inizio Coltivazione	Semina: Epoca Tipo		Potenzialità irrigua	Presenza strutture aziendali	Quota (m. s.l.m.)
					Data Fine Coltivazione	Colt. Princ.	Rotaz. Colt.	Tipologia impianto di irrigazione	(*) Criterio di mantenimento delle superfici	Pendenza (%)
50)	IT01/TDDNGL73B13G203F/AAA03	1469558478	870 = ORZO 011 = FAVE, SEMI, GRANELLA 000 000 000	00,15,63	11/11/2022					
					10/11/2023		NO	TRADIZIONALE		13
51)	IT01/TDDNGL73B13G203F/AAA03	1469558480	336 = PRATO POLIFITA 002 = DA FORAGGIO 051 = AVVICENDATO - NON PERMANENTE 044 = MISTO 000	01,61,63	11/11/2022					
					10/11/2023		NO	TRADIZIONALE		9
52)	IT01/TDDNGL73B13G203F/AAA03	1469558456	103 = PASCOLO ARBORATO - CESPUGLIATO TARA 20% 002 = DA FORAGGIO 009 = PASCOLO MAGRO NON AVVICENDATO PER ALMENO 5 ANNI - PERMANENTE 000 000	00,06,10	11/11/2022					
					10/11/2023		NO			1
53)	IT01/TDDNGL73B13G203F/AAA03	1469558458	660 = MANUFATTI 000 000 000 000	00,05,22	11/11/2022					
					10/11/2023		NO			
54)	IT01/TDDNGL73B13G203F/AAA03	1469558460	054 = PASCOLO ARBORATO - TARA 50% 002 = DA FORAGGIO 009 = PASCOLO MAGRO NON AVVICENDATO PER ALMENO 5 ANNI - PERMANENTE 000 000	00,04,61	11/11/2022					
					10/11/2023		NO			1
55)	IT01/TDDNGL73B13G203F/AAA03	1469558462	660 = MANUFATTI 000 000 000 000	00,02,24	11/11/2022					
					10/11/2023		NO			
56)	IT01/TDDNGL73B13G203F/AAA03	1469558464	660 = MANUFATTI 000 000 000 000	00,00,67	11/11/2022					
					10/11/2023		NO			
57)	IT01/TDDNGL73B13G203F/AAA03	1469558466	065 = PASCOLO POLIFITA 002 = DA FORAGGIO 009 = PASCOLO MAGRO NON AVVICENDATO PER ALMENO 5 ANNI - PERMANENTE 000 000	00,00,27	11/11/2022					
					10/11/2023		NO			1
58)	IT01/TDDNGL73B13G203F/AAA03	1469558468	063 = PASCOLO POLIFITA CON ROCCIA AFFIORANTE TARA 20% 002 = DA FORAGGIO 009 = PASCOLO MAGRO NON AVVICENDATO PER ALMENO 5 ANNI - PERMANENTE 000 000	11,95,95	11/11/2022					
					10/11/2023		NO			1
59)	IT01/TDDNGL73B13G203F/AAA03	1469558470	899 = PRATO PASCOLO 002 = DA FORAGGIO 051 = AVVICENDATO - NON PERMANENTE 043 = DI LEGUMINOSE 000	00,64,61	11/11/2022					
					10/11/2023		NO	TRADIZIONALE		9
60)	IT01/TDDNGL73B13G203F/AAA03	1469558482	152 = TRIFOGLIO 002 = DA FORAGGIO 053 = ERBAIO IN PUREZZA, ANNUALE - NON PERMANENTE 043 = DI LEGUMINOSE 000	04,09,86	11/11/2022					
					10/11/2023		NO	MINIMUM TILLAGE		13
61)	IT01/TDDNGL73B13G203F/AAA03	1469558484	870 = ORZO 011 = FAVE, SEMI, GRANELLA 000 000 000	06,08,31	11/11/2022					
					10/11/2023		NO	MINIMUM TILLAGE		13
62)	IT01/TDDNGL73B13G203F/AAA03	1469558486	152 = TRIFOGLIO 002 = DA FORAGGIO 053 = ERBAIO IN PUREZZA, ANNUALE - NON PERMANENTE 043 = DI LEGUMINOSE 000	08,19,42	11/11/2022					
					10/11/2023		NO	MINIMUM TILLAGE		13

ISOLA	Appezamento	Occupazione del suolo - Destinazione d'uso - Uso - Qualità - Varietà	Impianto arboreo: Anno di impianto Allevamento Sesto Numero di piante	Supe. coltivata (Ha,Aa,Ca)	Data Inizio Coltivazione	Semina: Epoca Tipo		Potenzialità irrigua	Presenza strutture aziendali	Quota (m. s.l.m.)
					Data Fine Coltivazione	Colt. Princ.	Rotaz. Colt.	Tipologia impianto di irrigazione	(*) Criterio di mantenimento delle superfici	Pendenza (%)
63)	IT01/TDDNGL73B13G203F/AAA03	1469558488	651 = COLTIVAZIONI ARBOREE SPECIALIZZATE 000 000 000 000	00,99,21	11/11/2022 10/11/2023			NO		9
64)	IT01/TDDNGL73B13G203F/AAA03	1469558490	063 = PASCOLO POLIFITA CON ROCCIA AFFIORANTE TARA 20% 002 = DA FORAGGIO 009 = PASCOLO MAGRO NON AVVICENDATO PER ALMENO 5 ANNI - PERMANENTE 000 000	00,28,89	11/11/2022 10/11/2023			NO		1
65)	IT01/TDDNGL73B13G203F/AAA03	1469558492	660 = MANUFATTI 000 000 000 000	00,04,03	11/11/2022 10/11/2023			NO		
66)	IT01/TDDNGL73B13G203F/AAA03	1469558494	780 = USO NON AGRICOLO - TARE 000 000 000 000	00,01,44	11/11/2022 10/11/2023			NO		
67)	IT01/TDDNGL73B13G203F/AAA03	1469558497	870 = ORZO 011 = FAVE, SEMI, GRANELLA 000 000 000	14,05,57	11/11/2022 10/11/2023			NO	MINIMUM TILLAGE	13
68)	IT01/TDDNGL73B13G203F/AAA03	1469558498	870 = ORZO 011 = FAVE, SEMI, GRANELLA 000 000 000 000	00,00,01	11/11/2022 10/11/2023			NO	MINIMUM TILLAGE	13
69)	IT01/TDDNGL73B13G203F/AAA03	1469558503	152 = TRIFOGLIO 002 = DA FORAGGIO 053 = ERBAIO IN PUREZZA, ANNUALE - NON PERMANENTE 043 = DI LEGUMINOSE 000	02,85,02	11/11/2022 10/11/2023			NO	MINIMUM TILLAGE	13
70)	IT01/TDDNGL73B13G203F/AAA03	1469558504	152 = TRIFOGLIO 002 = DA FORAGGIO 053 = ERBAIO IN PUREZZA, ANNUALE - NON PERMANENTE 043 = DI LEGUMINOSE 000	00,03,33	11/11/2022 10/11/2023			NO	MINIMUM TILLAGE	13
71)	IT01/TDDNGL73B13G203F/AAA03	1469558505	152 = TRIFOGLIO 002 = DA FORAGGIO 053 = ERBAIO IN PUREZZA, ANNUALE - NON PERMANENTE 043 = DI LEGUMINOSE 000	00,00,45	11/11/2022 10/11/2023			NO	MINIMUM TILLAGE	13
72)	IT01/TDDNGL73B13G203F/AAA03	1469558506	152 = TRIFOGLIO 002 = DA FORAGGIO 053 = ERBAIO IN PUREZZA, ANNUALE - NON PERMANENTE 043 = DI LEGUMINOSE 000	00,00,29	11/11/2022 10/11/2023			NO	MINIMUM TILLAGE	13
73)	IT01/TDDNGL73B13G203F/AAA03	1469558508	152 = TRIFOGLIO 002 = DA FORAGGIO 053 = ERBAIO IN PUREZZA, ANNUALE - NON PERMANENTE 043 = DI LEGUMINOSE 000	03,51,58	11/11/2022 10/11/2023			NO	MINIMUM TILLAGE	13
74)	IT01/TDDNGL73B13G203F/AAA03	1469558510	870 = ORZO 011 = FAVE, SEMI, GRANELLA 000 000 000	00,68,91	11/11/2022 10/11/2023			NO	MINIMUM TILLAGE	13
75)	IT01/TDDNGL73B13G203F/AAA03	1469558512	660 = MANUFATTI 000 000 000 000	00,06,69	11/11/2022 10/11/2023			NO		

PIANO DI COLTIVAZIONE - PARTICELLE CATASTALI (art. 9 DM 12 gennaio 2015, n. 162)

- (*) I criteri di mantenimento sono descritti secondo la codifica riportata nelle circolari AGEA ACIU.2015.141 del 20 MARZO 2015 e ACIU.2015.343 del 23 LUGLIO 2015:
- 1 = PASCOLAMENTO CON ANIMALI PROPRI
 - 2 = PASCOLAMENTO CON ANIMALI DI TERZI
 - 3 = SFALCIO MANUALE
 - 4 = SFALCIO MECCANIZZATO
 - 5 = PRATICHE COLTURALI VOLTE AL MIGLIORAMENTO
 - 6 = SFALCIO CON CADENZA BIENNALE
 - 7 = PASCOLAMENTO E SFALCIO
 - 8 = NESSUNA PRATICA
 - 9 = PRATICA ORDINARIA
 - 10 = PRATICA STABILITA NELL'AMBITO DELLE MISURE DI CONSERVAZIONE O DEI PIANI DI GESTIONE PRESCRITTI DAGLI ENTI GESTORI DEI SITI DI IMPORTANZA COMUNITARIA (SIC) E DELLE ZONE DI PROTEZIONE SPECIALE (ZPS).
 - 11 = PRATICA ORDINARIA - INERBIMENTO (ECO-2)
 - 12 = PRATICA ORDINARIA - INERBIMENTO PER IMPOLLINATORI (ECO-5.1)
 - 13 = AVVICENDAMENTO (ECO-4)
 - 14 = PRATICA ORDINARIA - SU OLIVETO A VALENZA AMBIENTALE E PAESAGGISTICA (ECO-3)
 - 15 = PRATICA ORDINARIA - INERBIMENTO SU OLIVETO A VALENZA AMBIENTALE E PAESAGGISTICA (ECO-2 e ECO-3)

ISOLA	Comune	Sez.	Fog.	Occupazione del suolo - Destinazione d'uso - Uso - Qualità - Varietà	Impianto arboreo: Anno di impianto Allevamento Sesto Numero di piante	Supe. coltivata (Ha,Aa,Ca)	Data Inizio Coltivazione	Semina: Epoca Tipo		Potenzialità irrigua	Presenza strutture aziendali	Quota (m. s.l.m.)	
		Part.	Sub.				Data Fine Coltivazione	Colt. Princ.	Rotaz. Colt.	Tipologia impianto di irrigazione	(*) Criterio di mantenimento delle superfici	Pendenza (%)	
1)	IT01/TDDNGL73B13G203F/AAA03	SASSARI	B	111	103 = PASCOLO ARBORATO - CESPUGLIATO TARA 20% 002 = DA FORAGGIO 009 = PASCOLO MAGRO NON AVVICENDATO PER ALMENO 5 ANNI - PERMANENTE	00,06,10							
			00012	000 000					NO	N.D.		1	8
2)	IT01/TDDNGL73B13G203F/AAA03	SASSARI	B	111	103 = PASCOLO ARBORATO - CESPUGLIATO TARA 20% 002 = DA FORAGGIO 009 = PASCOLO MAGRO NON AVVICENDATO PER ALMENO 5 ANNI - PERMANENTE	02,17,77							
			00012	000 000					NO	N.D.		1	8
3)	IT01/TDDNGL73B13G203F/AAA03	SASSARI	B	111	870 = ORZO 011 = FAVE, SEMI, GRANELLA	03,08,29	11/11/2022	Epoca: autunno vernina Tipo: MINIMUM TILLAGE		NO			
			00012	000 000			10/11/2023	NO	Seminativo	NON IRRIGATO	13	8	
4)	IT01/TDDNGL73B13G203F/AAA03	SASSARI	B	111	870 = ORZO 011 = FAVE, SEMI, GRANELLA	00,09,47	11/11/2022	Epoca: autunno vernina Tipo: MINIMUM TILLAGE		NO			
			00108	000 000			10/11/2023	NO	Seminativo	NON IRRIGATO	13	2	
5)	IT01/TDDNGL73B13G203F/AAA03	SASSARI	B	111	065 = PASCOLO POLIFITA 002 = DA FORAGGIO 009 = PASCOLO MAGRO NON AVVICENDATO PER ALMENO 5 ANNI - PERMANENTE	00,00,27							
			00123	000 000					NO	N.D.		1	5
6)	IT01/TDDNGL73B13G203F/AAA03	SASSARI	B	111	054 = PASCOLO ARBORATO - TARA 50% 002 = DA FORAGGIO 009 = PASCOLO MAGRO NON AVVICENDATO PER ALMENO 5 ANNI - PERMANENTE	00,04,61							
			00123	000 000					NO	N.D.		1	5
7)	IT01/TDDNGL73B13G203F/AAA03	SASSARI	B	111	054 = PASCOLO ARBORATO - TARA 50% 002 = DA FORAGGIO 009 = PASCOLO MAGRO NON AVVICENDATO PER ALMENO 5 ANNI - PERMANENTE	00,58,12							
			00123	000 000					NO	N.D.		1	5
8)	IT01/TDDNGL73B13G203F/AAA03	SASSARI	B	111	899 = PRATO PASCOLO 002 = DA FORAGGIO 051 = AVVICENDATO - NON PERMANENTE 043 = DI LEGUMINOSE	00,64,61	11/11/2022	Tipo: TRADIZIONALE		NO			
			00123	000			10/11/2023	NO	Seminativo		9	5	
9)	IT01/TDDNGL73B13G203F/AAA03	SASSARI	B	111	063 = PASCOLO POLIFITA CON ROCCIA AFFIORANTE TARA 20% 002 = DA FORAGGIO 009 = PASCOLO MAGRO NON AVVICENDATO PER ALMENO 5 ANNI - PERMANENTE	00,00,09							
			00123	000 000					NO	N.D.		1	5
10)	IT01/TDDNGL73B13G203F/AAA03	SASSARI	B	111	063 = PASCOLO POLIFITA CON ROCCIA AFFIORANTE TARA 20% 002 = DA FORAGGIO 009 = PASCOLO MAGRO NON AVVICENDATO PER ALMENO 5 ANNI - PERMANENTE	00,10,84							
			00123	000 000					NO	N.D.		1	5
11)	IT01/TDDNGL73B13G203F/AAA03	SASSARI	B	111	063 = PASCOLO POLIFITA CON ROCCIA AFFIORANTE TARA 20% 002 = DA FORAGGIO 009 = PASCOLO MAGRO NON AVVICENDATO PER ALMENO 5 ANNI - PERMANENTE	00,15,10							
			00123	000 000					NO	N.D.		1	5

ISOLA	Comune	Sez.	Fog.	Occupazione del suolo - Destinazione d'uso - Uso - Qualità - Varietà	Impianto arboreo: Anno di impianto Allevamento Sesto Numero di piante	Supe. coltivata (Ha,Aa,Ca)	Data Inizio Coltivazione	Semina: Epoca Tipo		Potenzialità irrigua	Presenza strutture aziendali	Quota (m. s.l.m.)	
		Part.	Sub.				Data Fine Coltivazione	Colt. Princ.	Rotaz. Colt.	Tipologia impianto di irrigazione	(*) Criterio di mantenimento delle superfici	Pendenza (%)	
12)	IT01/TDDNGL73B13G203F/AAA03	SASSARI	B	111	063 = PASCOLO POLIFITA CON ROCCIA AFFIORANTE TARA 20% 002 = DA FORAGGIO 009 = PASCOLO MAGRO NON AVVICENDATO PER ALMENO 5 ANNI - PERMANENTE	00,18,15							
			00123	000 000					NO	N.D.		1	5
13)	IT01/TDDNGL73B13G203F/AAA03	SASSARI	B	111	152 = TRIFOGLIO 002 = DA FORAGGIO 053 = ERBAIO IN PUREZZA, ANNUALE - NON PERMANENTE 043 = DI LEGUMINOSE	00,00,45	11/11/2022	Epoca: autunno vernina Tipo: MINIMUM TILLAGE		NO			
			00123	000			10/11/2023	NO	Seminativo	NON IRRIGATO		13	5
14)	IT01/TDDNGL73B13G203F/AAA03	SASSARI	B	111	152 = TRIFOGLIO 002 = DA FORAGGIO 053 = ERBAIO IN PUREZZA, ANNUALE - NON PERMANENTE 043 = DI LEGUMINOSE	00,22,57	11/11/2022	Epoca: autunno vernina Tipo: MINIMUM TILLAGE		NO			
			00123	000			10/11/2023	NO	Seminativo	NON IRRIGATO		13	5
15)	IT01/TDDNGL73B13G203F/AAA03	SASSARI	B	111	152 = TRIFOGLIO 002 = DA FORAGGIO 053 = ERBAIO IN PUREZZA, ANNUALE - NON PERMANENTE 043 = DI LEGUMINOSE	02,85,02	11/11/2022	Epoca: autunno vernina Tipo: MINIMUM TILLAGE		NO			
			00123	000			10/11/2023	NO	Seminativo	NON IRRIGATO		13	5
16)	IT01/TDDNGL73B13G203F/AAA03	SASSARI	B	111	336 = PRATO POLIFITA 002 = DA FORAGGIO 051 = AVVICENDATO - NON PERMANENTE 044 = MISTO	00,63,76	11/11/2022	Epoca: autunno vernina Tipo: TRADIZIONALE		NO			
			00123	000			10/11/2023	NO	Seminativo	NON IRRIGATO		9	5
17)	IT01/TDDNGL73B13G203F/AAA03	SASSARI	B	111	336 = PRATO POLIFITA 002 = DA FORAGGIO 051 = AVVICENDATO - NON PERMANENTE 044 = MISTO	01,54,61	11/11/2022	Epoca: autunno vernina Tipo: TRADIZIONALE		NO			
			00123	000			10/11/2023	NO	Seminativo	NON IRRIGATO		9	5
18)	IT01/TDDNGL73B13G203F/AAA03	SASSARI	B	111	870 = ORZO 011 = FAVE, SEMI, GRANELLA	00,15,63	11/11/2022	Epoca: autunno vernina Tipo: TRADIZIONALE		NO			
			00123	000 000 000			10/11/2023	NO	Seminativo	NON IRRIGATO		13	5
19)	IT01/TDDNGL73B13G203F/AAA03	SASSARI	B	111	870 = ORZO 011 = FAVE, SEMI, GRANELLA	06,08,31	11/11/2022	Epoca: autunno vernina Tipo: MINIMUM TILLAGE		NO			
			00123	000 000 000			10/11/2023	NO	Seminativo	NON IRRIGATO		13	5
20)	IT01/TDDNGL73B13G203F/AAA03	SASSARI	B	111	870 = ORZO 011 = FAVE, SEMI, GRANELLA	14,05,57	11/11/2022	Epoca: autunno vernina Tipo: MINIMUM TILLAGE		NO			
			00123	000 000 000			10/11/2023	NO	Seminativo	NON IRRIGATO		13	5
21)	IT01/TDDNGL73B13G203F/AAA03	SASSARI	B	111	651 = COLTIVAZIONI ARBOREE SPECIALIZZATE	00,99,21							
			00124	000 000 000 000					NO	N.D.		9	5
22)	IT01/TDDNGL73B13G203F/AAA03	SASSARI	B	111	054 = PASCOLO ARBORATO - TARA 50% 002 = DA FORAGGIO 009 = PASCOLO MAGRO NON AVVICENDATO PER ALMENO 5 ANNI - PERMANENTE	00,14,51							
			00124	000 000					NO	N.D.		1	5
23)	IT01/TDDNGL73B13G203F/AAA03	SASSARI	B	111	054 = PASCOLO ARBORATO - TARA 50% 002 = DA FORAGGIO 009 = PASCOLO MAGRO NON AVVICENDATO PER ALMENO 5 ANNI - PERMANENTE	00,51,61							
			00124	000 000					NO	N.D.		1	5
24)	IT01/TDDNGL73B13G203F/AAA03	SASSARI	B	111	063 = PASCOLO POLIFITA CON ROCCIA AFFIORANTE TARA 20% 002 = DA FORAGGIO 009 = PASCOLO MAGRO NON AVVICENDATO PER ALMENO 5 ANNI - PERMANENTE	00,28,89							
			00124	000 000					NO	N.D.		1	5

ISOLA	Comune	Sez.	Fog.	Occupazione del suolo - Destinazione d'uso - Uso - Qualità - Varietà	Impianto arboreo: Anno di impianto Allevamento Sesto Numero di piante	Supe. coltivata (Ha,Aa,Ca)	Data Inizio Coltivazione	Semina: Epoca Tipo		Potenzialità irrigua	Presenza strutture aziendali	Quota (m. s.l.m.)
		Part.	Sub.				Data Fine Coltivazione	Colt. Princ.	Rotaz. Colt.	Tipologia impianto di irrigazione	(*) Criterio di mantenimento delle superfici	Pendenza (%)
25)	IT01/TDDNGL73B13G203F/AAA03	SASSARI	B	111	152 = TRIFOGLIO 002 = DA FORAGGIO 053 = ERBAIO IN PUREZZA, ANNUALE - NON PERMANENTE 043 = DI LEGUMINOSE 000	03,87,29	11/11/2022	Epoca: autunno vernina Tipo: MINIMUM TILLAGE		NO		
			00124				10/11/2023	NO	Seminativo	NON IRRIGATO	13	5
26)	IT01/TDDNGL73B13G203F/AAA03	SASSARI	B	111	152 = TRIFOGLIO 002 = DA FORAGGIO 053 = ERBAIO IN PUREZZA, ANNUALE - NON PERMANENTE 043 = DI LEGUMINOSE 000	08,19,42	11/11/2022	Epoca: autunno vernina Tipo: MINIMUM TILLAGE		NO		
			00124				10/11/2023	NO	Seminativo	NON IRRIGATO	13	5
27)	IT01/TDDNGL73B13G203F/AAA03	SASSARI	B	111	336 = PRATO POLIFITA 002 = DA FORAGGIO 051 = AVVICENDATO - NON PERMANENTE 044 = MISTO 000	00,07,02	11/11/2022	Epoca: autunno vernina Tipo: TRADIZIONALE		NO		
			00124				10/11/2023	NO	Seminativo	NON IRRIGATO	9	5
28)	IT01/TDDNGL73B13G203F/AAA03	SASSARI	B	111	780 = USO NON AGRICOLO - TARE 000 000 000 000	00,01,44						
			00124					NO	N.D.			5
29)	IT01/TDDNGL73B13G203F/AAA02	SASSARI	B	113	899 = PRATO PASCOLO 002 = DA FORAGGIO 052 = NON AVVICENDATO PER ALMENO 5 ANNI - PERMANENTE 045 = DI GRAMINACEE 000	00,89,44				NO		
			00004					NO	N.D.		1	11
30)	IT01/TDDNGL73B13G203F/AAA02	SASSARI	B	113	899 = PRATO PASCOLO 002 = DA FORAGGIO 052 = NON AVVICENDATO PER ALMENO 5 ANNI - PERMANENTE 045 = DI GRAMINACEE 000	01,06,86				NO		
			00004					NO	N.D.		1	11
31)	IT01/TDDNGL73B13G203F/AAA02	SASSARI	B	113	054 = PASCOLO ARBORATO - TARA 50% 002 = DA FORAGGIO 009 = PASCOLO MAGRO NON AVVICENDATO PER ALMENO 5 ANNI - PERMANENTE 000 000	01,60,67						
			00004					NO	N.D.		1	11
32)	IT01/TDDNGL73B13G203F/AAA02	SASSARI	B	113	063 = PASCOLO POLIFITA CON ROCCIA AFFIORANTE TARA 20% 002 = DA FORAGGIO 009 = PASCOLO MAGRO NON AVVICENDATO PER ALMENO 5 ANNI - PERMANENTE 000 000	00,34,03						
			00004					NO	N.D.		1	11
33)	IT01/TDDNGL73B13G203F/AAA02	SASSARI	B	113	899 = PRATO PASCOLO 002 = DA FORAGGIO 052 = NON AVVICENDATO PER ALMENO 5 ANNI - PERMANENTE 045 = DI GRAMINACEE 000	00,15,71				NO		
			00006					NO	N.D.		1	19
34)	IT01/TDDNGL73B13G203F/AAA02	SASSARI	B	113	899 = PRATO PASCOLO 002 = DA FORAGGIO 052 = NON AVVICENDATO PER ALMENO 5 ANNI - PERMANENTE 045 = DI GRAMINACEE 000	00,35,04				NO		
			00006					NO	N.D.		1	19
35)	IT01/TDDNGL73B13G203F/AAA02	SASSARI	B	113	063 = PASCOLO POLIFITA CON ROCCIA AFFIORANTE TARA 20% 002 = DA FORAGGIO 009 = PASCOLO MAGRO NON AVVICENDATO PER ALMENO 5 ANNI - PERMANENTE 000 000	02,77,67						
			00006					NO	N.D.		1	19
36)	IT01/TDDNGL73B13G203F/AAA02	SASSARI	B	113	065 = PASCOLO POLIFITA 002 = DA FORAGGIO 009 = PASCOLO MAGRO NON AVVICENDATO PER ALMENO 5 ANNI - PERMANENTE 000 000	00,34,16						
			00007					NO	N.D.		1	14
37)	IT01/TDDNGL73B13G203F/AAA02	SASSARI	B	113	054 = PASCOLO ARBORATO - TARA 50% 002 = DA FORAGGIO 009 = PASCOLO MAGRO NON AVVICENDATO PER ALMENO 5 ANNI - PERMANENTE 000 000	00,06,08						
			00007					NO	N.D.		1	14

ISOLA	Comune	Sez.	Fog.	Occupazione del suolo - Destinazione d'uso - Uso - Qualità - Varietà	Impianto arboreo: Anno di impianto Allevamento Sesto Numero di piante	Supe. coltivata (Ha,Aa,Ca)	Data Inizio Coltivazione	Semina: Epoca Tipo		Potenzialità irrigua	Presenza strutture aziendali	Quota (m. s.l.m.)
		Part.	Sub.				Data Fine Coltivazione	Colt. Princ.	Rotaz. Colt.	Tipologia impianto di irrigazione	(*) Criterio di mantenimento delle superfici	Pendenza (%)
38)	IT01/TDDNGL73B13G203F/AAA02	SASSARI	B	113	065 = PASCOLO POLIFITA 002 = DA FORAGGIO 009 = PASCOLO MAGRO NON AVVICENDATO PER ALMENO 5 ANNI - PERMANENTE	00,02,49						
			00009	000 000					NO	N.D.	1	13
39)	IT01/TDDNGL73B13G203F/AAA02	SASSARI	B	113	065 = PASCOLO POLIFITA 002 = DA FORAGGIO 009 = PASCOLO MAGRO NON AVVICENDATO PER ALMENO 5 ANNI - PERMANENTE	00,49,24						
			00009	000 000					NO	N.D.	1	13
40)	IT01/TDDNGL73B13G203F/AAA02	SASSARI	B	113	063 = PASCOLO POLIFITA CON ROCCIA AFFIORANTE TARA 20% 002 = DA FORAGGIO 009 = PASCOLO MAGRO NON AVVICENDATO PER ALMENO 5 ANNI - PERMANENTE	00,00,31						
			00009	000 000					NO	N.D.	1	13
41)	IT01/TDDNGL73B13G203F/AAA02	SASSARI	B	113	152 = TRIFOGLIO 002 = DA FORAGGIO 053 = ERBAIO IN PUREZZA, ANNUALE - NON PERMANENTE 043 = DI LEGUMINOSE	00,01,35	11/11/2022	Epoca: autunno vernina Tipo: MINIMUM TILLAGE		NO		
			00009	000			10/11/2023	NO	Seminativo	NON IRRIGATO	13	13
42)	IT01/TDDNGL73B13G203F/AAA02	SASSARI	B	113	152 = TRIFOGLIO 002 = DA FORAGGIO 053 = ERBAIO IN PUREZZA, ANNUALE - NON PERMANENTE 043 = DI LEGUMINOSE	10,05,09	11/11/2022	Epoca: autunno vernina Tipo: MINIMUM TILLAGE		NO		
			00009	000			10/11/2023	NO	Seminativo	NON IRRIGATO	13	13
43)	IT01/TDDNGL73B13G203F/AAA02	SASSARI	B	113	780 = USO NON AGRICOLO - TARE	00,06,47						
			00009	000 000 000 000					NO	N.D.		13
44)	IT01/TDDNGL73B13G203F/AAA02	SASSARI	B	113	780 = USO NON AGRICOLO - TARE	00,14,19						
			00009	000 000 000 000					NO	N.D.		13
45)	IT01/TDDNGL73B13G203F/AAA02	SASSARI	B	113	218 = PASCOLO CON PRATICHE TRADIZIONALI 002 = DA FORAGGIO 009 = PASCOLO MAGRO NON AVVICENDATO PER ALMENO 5 ANNI - PERMANENTE	00,18,88				NO		
			00057	150 = COEFFICIENTE DI RIDUZIONE 50% 000					NO	N.D.	1	9
46)	IT01/TDDNGL73B13G203F/AAA02	SASSARI	B	113	218 = PASCOLO CON PRATICHE TRADIZIONALI 002 = DA FORAGGIO 009 = PASCOLO MAGRO NON AVVICENDATO PER ALMENO 5 ANNI - PERMANENTE	01,12,11				NO		
			00057	150 = COEFFICIENTE DI RIDUZIONE 50% 000					NO	N.D.	1	9
47)	IT01/TDDNGL73B13G203F/AAA02	SASSARI	B	113	218 = PASCOLO CON PRATICHE TRADIZIONALI 002 = DA FORAGGIO 009 = PASCOLO MAGRO NON AVVICENDATO PER ALMENO 5 ANNI - PERMANENTE	03,23,81				NO		
			00057	150 = COEFFICIENTE DI RIDUZIONE 50% 000					NO	N.D.	1	9
48)	IT01/TDDNGL73B13G203F/AAA02	SASSARI	B	113	063 = PASCOLO POLIFITA CON ROCCIA AFFIORANTE TARA 20% 002 = DA FORAGGIO 009 = PASCOLO MAGRO NON AVVICENDATO PER ALMENO 5 ANNI - PERMANENTE	00,01,58						
			00057	000 000					NO	N.D.	1	9
49)	IT01/TDDNGL73B13G203F/AAA02	SASSARI	B	113	063 = PASCOLO POLIFITA CON ROCCIA AFFIORANTE TARA 20% 002 = DA FORAGGIO 009 = PASCOLO MAGRO NON AVVICENDATO PER ALMENO 5 ANNI - PERMANENTE	00,01,86						
			00057	000 000					NO	N.D.	1	9
50)	IT01/TDDNGL73B13G203F/AAA02	SASSARI	B	113	063 = PASCOLO POLIFITA CON ROCCIA AFFIORANTE TARA 20% 002 = DA FORAGGIO 009 = PASCOLO MAGRO NON AVVICENDATO PER ALMENO 5 ANNI - PERMANENTE	00,02,12						
			00057	000 000					NO	N.D.	1	9

ISOLA	Comune	Sez.	Fog.	Occupazione del suolo - Destinazione d'uso - Uso - Qualità - Varietà	Impianto arboreo: Anno di impianto Allevamento Sesto Numero di piante	Supe. coltivata (Ha,Aa,Ca)	Data Inizio Coltivazione	Semina: Epoca Tipo		Potenzialità irrigua	Presenza strutture aziendali	Quota (m. s.l.m.)
		Data Fine Coltivazione	Colt. Princ.				Rotaz. Colt.	Tipologia impianto di irrigazione	(*) Criterio di mantenimento delle superfici	Pendenza (%)		
51)	IT01/TDDNGL73B13G203F/AAA02	SASSARI	B	113	063 = PASCOLO POLIFITA CON ROCCIA AFFIORANTE TARA 20% 002 = DA FORAGGIO 009 = PASCOLO MAGRO NON AVVICENDATO PER ALMENO 5 ANNI - PERMANENTE	00,28,25						
			00057	000 000				NO	N.D.		1	9
52)	IT01/TDDNGL73B13G203F/AAA02	SASSARI	B	113	063 = PASCOLO POLIFITA CON ROCCIA AFFIORANTE TARA 20% 002 = DA FORAGGIO 009 = PASCOLO MAGRO NON AVVICENDATO PER ALMENO 5 ANNI - PERMANENTE	00,45,26						
			00057	000 000				NO	N.D.		1	9
53)	IT01/TDDNGL73B13G203F/AAA02	SASSARI	B	113	063 = PASCOLO POLIFITA CON ROCCIA AFFIORANTE TARA 20% 002 = DA FORAGGIO 009 = PASCOLO MAGRO NON AVVICENDATO PER ALMENO 5 ANNI - PERMANENTE	00,60,83						
			00057	000 000				NO	N.D.		1	9
54)	IT01/TDDNGL73B13G203F/AAA02	SASSARI	B	113	063 = PASCOLO POLIFITA CON ROCCIA AFFIORANTE TARA 20% 002 = DA FORAGGIO 009 = PASCOLO MAGRO NON AVVICENDATO PER ALMENO 5 ANNI - PERMANENTE	02,64,85						
			00057	000 000				NO	N.D.		1	9
55)	IT01/TDDNGL73B13G203F/AAA02	SASSARI	B	113	063 = PASCOLO POLIFITA CON ROCCIA AFFIORANTE TARA 20% 002 = DA FORAGGIO 009 = PASCOLO MAGRO NON AVVICENDATO PER ALMENO 5 ANNI - PERMANENTE	22,96,86						
			00057	000 000				NO	N.D.		1	9
56)	IT01/TDDNGL73B13G203F/AAA02	SASSARI	B	113	152 = TRIFOGLIO 002 = DA FORAGGIO 053 = ERBAIO IN PUREZZA, ANNUALE - NON PERMANENTE 043 = DI LEGUMINOSE	01,84,26	11/11/2022	Epoca: autunno vernina Tipo: MINIMUM TILLAGE		NO		
			00057	000			10/11/2023	NO	Seminativo	NON IRRIGATO	13	9
57)	IT01/TDDNGL73B13G203F/AAA02	SASSARI	B	113	533 = AVENA 011 = FAVE, SEMI, GRANELLA	04,46,28	11/11/2022	Epoca: autunno vernina Tipo: MINIMUM TILLAGE		NO		
			00057	000 000 000			10/11/2023	NO	Seminativo	NON IRRIGATO	13	9
58)	IT01/TDDNGL73B13G203F/AAA03	SASSARI	B	113	054 = PASCOLO ARBORATO - TARA 50% 002 = DA FORAGGIO 009 = PASCOLO MAGRO NON AVVICENDATO PER ALMENO 5 ANNI - PERMANENTE	14,99,73						
			00058	000 000				NO	N.D.		1	11
59)	IT01/TDDNGL73B13G203F/AAA03	SASSARI	B	113	063 = PASCOLO POLIFITA CON ROCCIA AFFIORANTE TARA 20% 002 = DA FORAGGIO 009 = PASCOLO MAGRO NON AVVICENDATO PER ALMENO 5 ANNI - PERMANENTE	11,95,95						
			00058	000 000				NO	N.D.		1	11
60)	IT01/TDDNGL73B13G203F/AAA03	SASSARI	B	113	152 = TRIFOGLIO 002 = DA FORAGGIO 053 = ERBAIO IN PUREZZA, ANNUALE - NON PERMANENTE 043 = DI LEGUMINOSE	00,00,29	11/11/2022	Epoca: autunno vernina Tipo: MINIMUM TILLAGE		NO		
			00058	000			10/11/2023	NO	Seminativo	NON IRRIGATO	13	11
61)	IT01/TDDNGL73B13G203F/AAA03	SASSARI	B	113	152 = TRIFOGLIO 002 = DA FORAGGIO 053 = ERBAIO IN PUREZZA, ANNUALE - NON PERMANENTE 043 = DI LEGUMINOSE	00,03,33	11/11/2022	Epoca: autunno vernina Tipo: MINIMUM TILLAGE		NO		
			00058	000			10/11/2023	NO	Seminativo	NON IRRIGATO	13	11
62)	IT01/TDDNGL73B13G203F/AAA03	SASSARI	B	113	152 = TRIFOGLIO 002 = DA FORAGGIO 053 = ERBAIO IN PUREZZA, ANNUALE - NON PERMANENTE 043 = DI LEGUMINOSE	03,51,58	11/11/2022	Epoca: autunno vernina Tipo: MINIMUM TILLAGE		NO		
			00058	000			10/11/2023	NO	Seminativo	NON IRRIGATO	13	11
63)	IT01/TDDNGL73B13G203F/AAA03	SASSARI	B	113	870 = ORZO 011 = FAVE, SEMI, GRANELLA	00,00,01	11/11/2022	Epoca: autunno vernina Tipo: MINIMUM TILLAGE		NO		
			00058	000 000 000			10/11/2023	NO	Seminativo	NON IRRIGATO	13	11

ISOLA	Comune	Sez.	Fog.	Occupazione del suolo - Destinazione d'uso - Uso - Qualità - Varietà	Impianto arboreo: Anno di impianto Allevamento Sesto Numero di piante	Supe. coltivata (Ha,Aa,Ca)	Data Inizio Coltivazion	Semina: Epoca Tipo		Potenzialità irrigua	Presenza strutture aziendali	Quota (m. s.l.m.)	
		Part.	Sub.				Data Fine Coltivazion	Colt. Princ.	Rotaz. Colt.	Tipologia impianto di irrigazione	(*) Criterio di mantenimento delle superfici	Pendenza (%)	
64)	IT01/TDDNGL73B13G203F/AAA03	SASSARI	B	113	870 = ORZO 011 = FAVE, SEMI, GRANELLA	00,68,91	11/11/2022	Epoca: autunno vernina Tipo: MINIMUM TILLAGE		NO			
			00058	000	000		10/11/2023	NO	Seminativo	NON IRRIGATO	13	11	
65)	IT01/TDDNGL73B13G203F/AAA03	SASSARI	B	113	870 = ORZO 011 = FAVE, SEMI, GRANELLA	00,69,11	11/11/2022	Epoca: autunno vernina Tipo: MINIMUM TILLAGE		NO			
			00058	000	000		10/11/2023	NO	Seminativo	NON IRRIGATO	13	11	
66)	IT01/TDDNGL73B13G203F/AAA03	SASSARI	B	113	054 = PASCOLO ARBORATO - TARA 50% 002 = DA FORAGGIO 009 = PASCOLO MAGRO NON AVVICENDATO PER ALMENO 5 ANNI - PERMANENTE	05,80,63				NO	N.D.	1	13
67)	IT01/TDDNGL73B13G203F/AAA03	SASSARI	B	113	152 = TRIFOGLIO 002 = DA FORAGGIO 053 = ERBAIO IN PUREZZA, ANNUALE - NON PERMANENTE 043 = DI LEGUMINOSE	00,72,05	11/11/2022	Epoca: autunno vernina Tipo: MINIMUM TILLAGE		NO			
			00059	000	000		10/11/2023	NO	Seminativo	NON IRRIGATO	13	13	

DICHIARAZIONI DEL CAA

Il sottoscritto TODDE MARIACRISTINA, operatore dell'Ufficio 159090001 CAA Liberi Prof.- SASSARI - 001, dichiara che:

- 1) Il presente Fascicolo Aziendale e' stato costituito/aggiornato ed e' custodito in ottemperanza alle disposizioni impartite dall'Organismo Pagatore ARGEA con DM 162 del 12/01/2015
- 2) Il produttore e' stato identificato a mezzo documento di riconoscimento in corso di validita' i cui riferimenti sono registrati a sistema.
- 3) Il produttore e' stato informato delle eventuali segnalazioni presenti sul sistema SIAN.
- 4) Il produttore ha firmato il presente atto.

Timbro e firma dell'operatore dell'Ufficio CAA

DICHIARAZIONI DEL PRODUTTORE O DEL LEGALE RAPPRESENTANTE

Il sottoscritto, dopo aver preso visione delle informazioni riportate nel presente atto di validazione dati, dichiara, sotto la propria responsabilita', ai sensi e per gli effetti del D.P.R. 445/2000, che le suddette informazioni descrivono puntualmente la situazione aziendale e che corrispondono alla realta'; tali informazioni sono coerenti con i documenti forniti dal sottoscritto per la costituzione e l'aggiornamento del proprio Fascicolo Aziendale.

Il sottoscritto dichiara di concordare con i risultati dei rilievi tecnici di occupazione del suolo effettuati dall'ARGEA.

Il sottoscritto e' consapevole che le informazioni ed i dati riportati nelle sezioni "CONSISTENZA TERRENI", "PIANO DI COLTIVAZIONE" e "FABBRICATI" potranno essere utilizzate, ai sensi della legge n.286/2006, ai fini della dichiarazione di variazione colturale da rendere all'Agenzia delle Entrate.

Il sottoscritto e' a conoscenza che il presente atto di validazione riassuntivo dei dati forniti per la costituzione/aggiornamento del fascicolo aziendale costituisce parte integrante e sostanziale di tutte le istanze eventualmente presentate ad ARGEA e che tali dati sono oggetto di specifici controlli SIGC le cui risultanze sono consultabili a sistema sul fascicolo elettronico.

Il sottoscritto e' consapevole altresì che le informazioni inserite nel fascicolo elettronico hanno efficacia per i procedimenti amministrativi a decorrere dalla data di sottoscrizione del presente atto.

Firma del produttore o del legale rappresentante

TRATTAMENTO DEI DATI PERSONALI

Il sottoscritto dichiara di essere informato, ai sensi degli artt. 13 e 14 del Reg. UE 2016/679 in materia di trattamento dei dati personali (GDPR), che i dati personali raccolti saranno trattati, anche con strumenti informatici, esclusivamente nell'ambito dei procedimenti connessi alle provvidenze in agricoltura per i quali la presente dichiarazione ha effetto. Linformativa completa e' disponibile nella sezione Privacy Policy pubblicata sul sito web dell'ARGEA - www.sardegnaagricoltura.it.

Firma del produttore o di un suo rappresentante

E' consapevole:

- che ai sensi dell'art. 3 bis della Legge n. 241/90 e s.m.i. (uso della telematica), per conseguire maggiore efficienza nella propria attività, Agea incentiva l'uso della telematica per la consultazione del procedimento amministrativo e l'accesso agli atti da parte degli interessati;
- che ai sensi dell'art. 22 della Legge n. 241/90 e s.m.i., le richieste di informazioni relative al procedimento amministrativo e l'accesso agli atti, possono essere indirizzate esclusivamente attraverso la consultazione del Sistema Informativo Agricolo Nazionale (SIAN), secondo le seguenti modalità:
 - per i beneficiari in qualità di utenti qualificati del portale SIAN, è possibile l'accesso diretto alla consultazione (le modalità di accesso per gli utenti qualificati sono disponibili sul sito AGEA www.agea.gov.it);
 - per i beneficiari che hanno conferito mandato di rappresentanza ad un Centro di assistenza Agricola (CAA), la consultazione è possibile attraverso le informazioni messe a disposizione del CAA stesso da parte di AGEA sul SIAN.
- che l'Organismo pagatore Agea non dà corso alle richieste di informazioni relative al procedimento amministrativo e all'accesso agli atti, presentate dagli interessati, in modalità diverse rispetto a quelle sopra descritte.
- dell'obbligo di tenere sempre attivo ed aggiornato il proprio indirizzo PEC;
- dell'obbligo di prendere visione delle comunicazioni a lui indirizzate tramite consultazione del fascicolo aziendale nel SIAN, nel caso in cui l'indirizzo PEC non venga indicato o risulti non valido e che tale consultazione ha valore di notifica.
- che qualora possieda un indirizzo di posta elettronica certificata, tutte le comunicazioni avverranno ai sensi dell'art. 6 del D.lgs. n. 82/2005 e s.m.i.;
- che l'Organismo pagatore AGEA invia le proprie comunicazioni all'indirizzo di Posta Elettronica Certificata (PEC) riportata nel Fascicolo Aziendale e che la PEC equivale alla notificazione per mezzo della posta ed ha valore di notifica;
- che l'accesso a taluni bandi può richiedere obbligatoriamente la presenza di un indirizzo PEC attivo, anche nei casi di esenzione dall'obbligo della PEC.

Dichiara:

- di voler ricevere tutte le comunicazioni al proprio indirizzo di posta elettronica certificata, inserito nel fascicolo aziendale.
- di essere esente dall'obbligo della PEC e, conseguentemente, di voler ricevere le predette comunicazioni esclusivamente tramite consultazione del SIAN;

Prende atto:

- che l'Organismo pagatore AGEA, responsabile del procedimento amministrativo sulla presente domanda di pagamento, comunica tramite il sito www.sian.it, nel registro rivolto al pubblico dei processi automatizzati - sezione Servizi-online, lo stato della pratica, adottando le misure idonee a consentirne la consultazione a distanza (ai sensi dell'art. 3 bis della Legge n. 241/90 - uso della telematica- e dell'art. 34 della Legge n. 69/2009 -servizi informatici- per le relazioni fra pubbliche amministrazioni e utenti).

Firma del produttore o di un suo rappresentante

ALLEGATO 2

FASCICOLO AZIENDALE SOCIETA AGRICOLA EREDI TEDDE MARCELLO S.S.

ARGEA - FASCICOLO AZIENDALE
ATTO DI ISCRIZIONE / ATTO DI AGGIORNAMENTO
VALIDAZIONE DATI



20368323505

(D.M. 12 gennaio 2015 "Semplificazione")

Protocollo : ARGEA.CAA1270.2022.0000381

Mandato :	CAA LIBERI PROF.- SASSARI - 001
Data sottoscrizione del mandato :	26/05/2022

DATI ANAGRAFICI E AZIENDALI

CUAA :	02892320900		
Partita IVA :	02892320900	Attività (codici ATECO):	01-42-00 ALLEVAMENTO DI BOVINI E BUFALINI DA CARNE
Denominazione :	SOCIETA AGRICOLA EREDI TEDDE MARCELLO S.S.		
Forma giuridica:	SOCIETA' SEMPLICI, IRREGOLARI O DI FATTO		
Titolare o Rappresentante legale:	PNNDVD03P30A192Z - PINNA DAVIDE		
Data di nascita :	30/09/2003	Comune di nascita :	ALGHERO
		Prov :	

RECAPITO (efficace per tutti i procedimenti amministrativi con l'AGEA):

Indirizzo :	VIA GRAMSCI 11/A 07040 OLMEDO (SS)
PEC:	
Mail:	
	Telefono:

Numero Registro (RI) :		Data iscrizione registro:	
Sezione (ordinaria e speciale) e qualifica:			
Numero REA			
Attività agricola (codice e descrizione):	01-42-00 ALLEVAMENTO DI BOVINI E BUFALINI DA CARNE		
Data inizio	07/12/2021		
Matricola INPS :		Data iscrizione INPS:	

Orientamento Tecnico - Economico - OTE

OTE: 732 - AZIENDE CON POLIALLEVAMENTO AD ORIENTAMENTO

Dimensione 120719.16 €

Coltura/Specie	Dimensione	u.m.	Produzione standard tot. €
SUPERFICIE BOSCATATA	0.01	Ha	0.0
PASCOLI MAGRI	9.25	Ha	2630.69
COLTIVAZIONI PERMANENTI ALL'APERTO	0.24	Ha	0.0
ALTRE PIANTE FORAGGIERE	12.18	Ha	10854.3
	3.34	Ha	0.0
PASCOLI MAGRI	46.41	Ha	13201.39
	0.06	Ha	0.0
	0.06	Ha	0.0
PASCOLI MAGRI	4.32	Ha	1230.06
PASCOLI MAGRI	15.13	Ha	4303.31
SUPERFICIE BOSCATATA	0.15	Ha	0.0
ORZO	2.94	Ha	1513.03
AVENA	3.92	Ha	1592.57
ERBAI TEMPORANEI	9.93	Ha	7948.64
ERBAI TEMPORANEI	8.5	Ha	6804.93
BOVINI DI MENO DI 1 ANNO: MASCHI E FEMMINE	20	N.	0.0
BOVINI DA 1 ANNO A MENO DI 2 ANNI: MASCHI	19	N.	9735.6
BOVINI DI DUE ANNI E PIU': MASCHI	4	N.	3623.6
ALTRE VACCHE	39	N.	26371.41
ALTRI SUINI	3	N.	1876.35
LATTONZOLI DI PESO VIVI INFERIORE A 20 KG	0	N.	0.0
SCROFE DA RIPRODUZIONE DI ALMENO 50 KG	16	N.	29033.28

RIEPILOGO DELLA COMPOSIZIONE DEL PATRIMONIO AZIENDALE (art. 3, comma 2 DM 12 gennaio 2015, n. 162)**COMPOSIZIONE TERRITORIALE**

Elenco delle particelle catastali

COMUNE	SEZ	FOG	PART	SUB	Forma di conduzione e n. protocollo	Proprietario	Cond. Parz.	Data Iniz. Cond.	Data Fine Cond.	Sup. catastale (Ha,Aa,Ca)	Sup. grafica (Ha,Aa,Ca)	Sup. condotta (Ha,Aa,Ca)
1) SASSARI	B	112	00163		AFFITTO ARGEA.CAA1270.2022.0000340	DONEDDU MARIANGELA	SI	19/09/2021	31/12/2031	00,03,60	00,03,60	00,03,60
2) SASSARI	B	112	00164		AFFITTO ARGEA.CAA1270.2022.0000340	DONEDDU MARIANGELA	SI	19/09/2021	31/12/2031	00,00,70	00,00,70	00,00,70
3) SASSARI	B	112	00165		AFFITTO ARGEA.CAA1270.2022.0000340	DONEDDU MARIANGELA	SI	19/09/2021	31/12/2031	00,08,05	00,08,04	00,08,04
4) SASSARI	B	112	00166		AFFITTO ARGEA.CAA1270.2022.0000340	DONEDDU MARIANGELA	SI	19/09/2021	31/12/2031	00,01,99	00,01,99	00,01,99
5) SASSARI	B	111	00046		AFFITTO ARGEA.CAA1270.2022.0000340	DONEDDU MARIANGELA	NO	19/09/2021	31/12/2031	06,71,86	06,25,97	06,25,97
6) SASSARI	B	111	00047		AFFITTO ARGEA.CAA1270.2022.0000340	DONEDDU MARIANGELA	NO	19/09/2021	31/12/2031	02,64,30	02,89,96	02,89,96
7) SASSARI	B	111	00049		AFFITTO ARGEA.CAA1270.2022.0000340	DONEDDU MARIANGELA	NO	19/09/2021	31/12/2031	00,81,22	00,86,17	00,86,17
8) SASSARI	B	112	00162		AFFITTO ARGEA.CAA1270.2022.0000340	DONEDDU MARIANGELA	NO	11/11/2021	31/12/2031	71,06,01	70,61,19	70,43,57
9) SASSARI	B	112	00167		AFFITTO ARGEA.CAA1270.2022.0000340	DONEDDU MARIANGELA	SI	19/09/2021	31/12/2031	00,06,00	00,06,00	00,06,00
10) SASSARI	B	112	00168		AFFITTO ARGEA.CAA1270.2022.0000340	DONEDDU MARIANGELA	SI	19/09/2021	31/12/2031	00,01,59	00,01,59	00,01,59
11) SASSARI	B	112	00169		AFFITTO ARGEA.CAA1270.2022.0000340	DONEDDU MARIANGELA	SI	19/09/2021	31/12/2031	00,01,08	00,01,08	00,01,08
12) SASSARI	B	112	00170		AFFITTO ARGEA.CAA1270.2022.0000340	DONEDDU MARIANGELA	SI	19/09/2021	31/12/2031	00,00,40	00,00,40	00,00,40
13) SASSARI	B	113	00056		AFFITTO ARGEA.CAA1270.2022.0000340	DONEDDU MARIANGELA	NO	19/09/2021	31/12/2031	39,92,05	39,57,86	39,57,86

SEGNALAZIONI SUI TERRENI
VINCOLI AMMINISTRATIVI E AGRONOMICI CUI E' SOTTOPOSTA LA SUPERFICIE

Comune	Sez.	Fog.	Part.	Sub.	Vincolo su uso del suolo (occupazione, destinazione e varietà)	SIC ZPS ZVN	Zonizzazione PSR, specifiche regionali (aree A-B-C-D)	Zone Svantaggiate e Zone Montane	Tematismi Regionali	Colt. Biol.	Produzione integrata	Terreno percorso da incendi	Terreno confisc.	Data Inizio Vincolo	Data Fine Vincolo	Origine (atto amministrativo o normativo)
SASSARI	B	112	00163			ZVN: NO	C	PRESENZA								
SASSARI	B	112	00164			ZVN: NO	C	PRESENZA								
SASSARI	B	112	00165			ZVN: NO	C	PRESENZA								
SASSARI	B	112	00166			ZVN: NO	C	PRESENZA								

Comune	Sez.	Fog.	Part.	Sub.	Vincolo su uso del suolo (occupazione, destinazione e varietà)	SIC ZPS ZVN	Zonizzazione PSR, specifiche regionali (aree A-B-C-D)	Zone Svantaggiate e Zone Montane	Tematismi Regionali	Colt. Biol.	Produzione integrata	Terreno percorso da incendi	Terreno confisc.	Data Inizio Vincolo	Data Fine Vincolo	Origine (atto amministrativo o normativo)
SASSARI	B	111	00046			ZVN: NO	C	PRESENZA								
SASSARI	B	111	00047			ZVN: NO	C	PRESENZA								
SASSARI	B	111	00049			ZVN: NO	C	PRESENZA								
SASSARI	B	112	00162			ZVN: NO	C	PRESENZA								
SASSARI	B	112	00167			ZVN: NO	C	PRESENZA								
SASSARI	B	112	00168			ZVN: NO	C	PRESENZA								
SASSARI	B	112	00169			ZVN: NO	C	PRESENZA								
SASSARI	B	112	00170			ZVN: NO	C	PRESENZA								
SASSARI	B	113	00056			ZVN: NO	C	PRESENZA								

COMPOSIZIONE ZOOTECNICA

	Codice allevamento	Indirizzo	Specie allevata	Modalita' allevamento	Tipo di produzione	Auto. latte	Tipo di allevamento	Data Inizio	Data Fine	Proprietario Detentore	Data Agg. BDN	Numero capi per tipologia, età	Alle. bio.
1)	064SS408	LOC.BRUNESTICA SASSARI	BOVINI	ESTENSIVO	MISTO	NO	BOVINI E BUFALINI	28/12/2021		PROPRIETARIO	28/05/2022	N di capi da 6 - 24 mesi: 19 N di capi oltre 24 mesi: 43 N di capi vacche nutrici oltre 20 mesi: 39 N di capi da 0 - 6 mesi: 20 N di capi medio: 82 N di Capi fino a 6 mesi (Vitelli): 20 N. di Capi da 6 a 24 mesi da macello: 12 N. di Capi da 6 a 24 mesi da allevamento: 7 N. di Capi di oltre 24 mesi da allevamento: 2 N. Tori: 2 N. Altre Vacche: 39	
2)	064SS408	LOC.BRUNESTICA SASSARI	SUINI	INTENSIVO	RIPRODUZIONE	NO	SUIDI	28/12/2021		PROPRIETARIO	28/05/2022	N di capi medio: 19	

Le informazioni riportate nella sezione "COMPONENTE ZOOTECNICA" sono quelle aggiornate alla data di stampa del presente atto, tali informazioni possono non coincidere con quelle di riferimento per la richiesta di aiuti.

FABBRICATI

COMUNE	Riferimenti catastali				Conduzione	Data inizio	Data fine	Sup. (mq)	Sup. Coperta (mq)	Sup. Scoperta (mq)	Vol. (mc)	N° Posti	Utilizzatori
	SEZ	FOG	PART	SUB									
1) SASSARI	B	111	00046		AFFITTO	19/09/2021	31/12/2031	702					
2) SASSARI	B	111	00046		AFFITTO	19/09/2021	31/12/2031	591					
3) SASSARI	B	111	00047		AFFITTO	19/09/2021	31/12/2031	711					
4) SASSARI	B	111	00049		AFFITTO	19/09/2021	31/12/2031	438					
5) SASSARI	B	112	00162		AFFITTO	11/11/2021	31/12/2031	5377					
6) SASSARI	B	112	00162		AFFITTO	11/11/2021	31/12/2031	11561					
7) SASSARI	B	112	00162		AFFITTO	11/11/2021	31/12/2031	6232					
8) SASSARI	B	112	00163		AFFITTO	19/09/2021	31/12/2031	360					
9) SASSARI	B	112	00164		AFFITTO	19/09/2021	31/12/2031	70					
10) SASSARI	B	112	00165		AFFITTO	19/09/2021	31/12/2031	804					
11) SASSARI	B	112	00166		AFFITTO	19/09/2021	31/12/2031	199					
12) SASSARI	B	112	00167		AFFITTO	19/09/2021	31/12/2031	121					
13) SASSARI	B	113	00056		AFFITTO	19/09/2021	31/12/2031	8457					
14) SASSARI	B	113	00056		AFFITTO	19/09/2021	31/12/2031	2807					

MEZZI DI PRODUZIONE

MANODOPERA

VINCOLI AZIENDALI

TITOLI ALL'AIUTO

I titoli definitivi vengono determinati entro il 1 aprile 2016, ai sensi dell'articolo 18 del Reg. (UE) n. 639/2014

LEGAMI ASSOCIATIVI**ISCRIZIONE AD ALBI E REGISTRI****DOCUMENTI PRESENTI NEL FASCICOLO CARTACEO**

Sezione dati	Tipologia documento	N. Protocollo	Data sottoscrizione	Data decorrenza	Data scadenza
1) IDENTITA' DEL RAPPRESENTANTE LEGALE	DOCUMENTO DI IDENTITA'	ARGEA.CAA1270.2022.0000338		22/10/2021	30/09/2032
2) AFFITTO A "GIOVANI AGRICOLTORI"	CONTRATTO DI AFFITTO IN ORIGINALE O COPIA AUTENTICATA	ARGEA.CAA1270.2022.0000340	27/12/2021	19/09/2021	31/12/2031

COORDINATE BANCARIE

Il produttore manifesta interesse all'eventuale utilizzo della anticipazione dei contributi PAC per la Domanda Unica della campagna corrente ovvero successiva di cui al protocollo di intesa MIPAAF - ABI - AGEA del 06/05/2016 e autorizza l'AGEA a rendere disponibili al CAA mandatario tutti i propri dati, anche in forma aggregata per agevolare l'interlocuzione con gli Istituti di credito convenzionati ai fini della concessione di anticipazioni finanziarie sulla PAC. Detta autorizzazione si intende resa anche per il connesso trattamento di dati personali, ai sensi dell'art. 7 del Regolamento (UE) 2016/679 (GDPR). Per il dettaglio dell'Informativa, di cui agli artt. 13 e 14 del GDPR) si rinvia a quanto riportato in calce alla presente scheda di validazione.

IBAN	Nazione	Istituto	Agenzia	Data Registrazione
1) IT14L0101587490000070187396	ITALIA (AREA S.E.P.A.)	BANCO DI SARDEGNA SPA	OLMEDO P.ZZA GIOVANNI XXIII OLMEDO	06/06/2022

Il sottoscritto dichiara che:

- . i codici IBAN riportati sono intestati all'azienda / produttore titolare del fascicolo aziendale,
- . i codici IBAN indicati identificano il rapporto corrispondente con il proprio istituto di credito e saranno utilizzati per i pagamenti degli aiuti / premi da parte dell'Organismo pagatore ARGEA.

Il sottoscritto dichiara altresì di essere a conoscenza che l'Organismo Pagatore ARGEA riterrà correttamente eseguiti i pagamenti effettuati utilizzando i codici IBAN sopra riepilogati (direttiva 2007/64/CE del 13/11/2007, applicata in Italia con L. n. 88/2009 e con D.Lgs. n.11 del 27/01/2010).

Firma del produttore o del legale rappresentante

CONSISTENZA TERRITORIALE AZIENDALE AL 15/05/2022 E ALLA DATA DI SOTTOSCRIZIONE DELLA PRESENTE SCHEDA

Riepilogo della consistenza terreni	N. Particelle	Superficie Totale (Ha,Aa,Ca)
1) AFFITTO	13	120,26,93
Totale azienda	13	120,26,93

Isole		Superficie Isola (Ha,Aa,Ca)			
Cod. Belfiore	Sezione	Foglio	Particella	Subalterno	

Isole		Superficie Isola (Ha,Aa,Ca)		
Cod. Belfiore	Sezione	Foglio	Particella	Subalterno
IT99/02892320900/AAA01				00,86,17
I452	B	111	00049	
IT99/02892320900/AAA02				06,25,97
I452	B	111	00046	
IT99/02892320900/AAA03				02,89,96
I452	B	111	00047	
IT99/02892320900/AAA04				39,57,86
I452	B	113	00056	
IT99/02892320900/AAA05				70,66,97
I452	B	112	00169	
I452	B	112	00166	
I452	B	112	00170	
I452	B	112	00164	
I452	B	112	00167	
I452	B	112	00163	
I452	B	112	00162	
I452	B	112	00168	
I452	B	112	00165	

Isole

Superficie condotta (Ha,Aa,Ca)

Identificativo Parcella di Riferimento

IT99/02892320900/AAA04		39,57,86
IT01-18-SAR-179-AD912-K		
IT01-18-SAR-192-AD157-C		
IT01-18-SAR-192-AD158-E		
IT01-19-SAR-192-AB754-K		
IT01-19-SAR-192-AB755-O		
IT01-20-SAR-179-AW669-P		
IT01-20-SAR-179-BI575-R		
IT01-20-SAR-192-BJ902-I		
IT99/02892320900/AAA05		70,66,97
IT01-18-SAR-179-AD915-S		
IT01-18-SAR-179-AD919-A		
IT01-18-SAR-179-AD921-G		
IT01-18-SAR-179-AD922-L		
IT01-18-SAR-179-AD924-P		
IT01-19-SAR-179-AB749-Y		
IT01-19-SAR-179-AB756-T		
IT01-19-SAR-179-AB761-F		

Identificativo Parcella di Riferimento

IT01-19-SAR-179-AB763-M	
IT01-20-SAR-179-AW651-T	
IT01-20-SAR-179-AW652-Y	
IT01-20-SAR-179-AW659-O	
IT01-20-SAR-179-AW660-V	
IT01-20-SAR-179-AW661-U	
IT01-20-SAR-179-AW663-B	
IT01-20-SAR-179-AW666-J	
IT01-20-SAR-179-AW667-L	
IT01-20-SAR-179-BI569-Y	
IT01-19-SAR-179-AB762-K	
IT01-20-SAR-179-BI564-M	
IT01-20-SAR-179-BI566-S	
IT01-20-SAR-179-BI567-U	
IT01-20-SAR-179-BI568-W	
IT01-20-SAR-179-BI570-F	
IT01-20-SAR-179-BI571-E	
IT01-20-SAR-179-BI572-J	
IT01-20-SAR-179-BI573-L	
IT01-20-SAR-179-BI574-N	
IT01-20-SAR-179-BI990-P	
IT27-21-SAR-179-AU300-Q	
IT27-21-SAR-179-AU302-U	
IT27-21-SAR-179-AU303-W	
IT27-21-SAR-179-AU306-E	
IT27-22-SAR-179-AQ100-G	
IT27-22-SAR-179-AQ101-F	
IT27-22-SAR-179-AQ102-K	
IT27-22-SAR-179-AQ103-M	
IT27-22-SAR-179-AQ104-O	
IT27-22-SAR-179-AQ105-S	
IT99/02892320900/AAA01	00,86,17
IT01-20-SAR-179-BI508-Q	

Identificativo Parcella di Riferimento

IT01-20-SAR-179-BI507-O	
IT01-20-SAR-179-BI505-K	
IT01-20-SAR-179-BI506-M	
IT01-20-SAR-179-BI509-S	
IT99/02892320900/AAA02	06,25,97
IT01-18-SAR-179-AD932-M	
IT01-19-SAR-179-AB753-L	
IT01-19-SAR-179-AB758-X	
IT01-20-SAR-179-AW536-E	
IT01-20-SAR-179-AW530-Q	
IT01-20-SAR-179-AW531-P	
IT01-20-SAR-179-AW535-C	
IT01-20-SAR-179-BI533-H	
IT01-20-SAR-179-BI534-J	
IT01-20-SAR-179-BI535-N	
IT01-20-SAR-179-BI536-P	
IT99/02892320900/AAA03	02,89,96
IT01-20-SAR-179-AW548-J	
IT01-20-SAR-179-BI542-G	
IT01-20-SAR-179-BI543-I	

Riepilogo occupazione del Suolo

Superficie
Dichiarata (Ha,Aa,Ca)Superficie
Riscontrata (Ha,Aa,Ca)

N. piante

100-SUPERFICIE AGRICOLA

110-SEMINATIVO

111-TERRENO UTILIZZATO PER COLTIVAZIONI AGRICOLE

666-SEMINATIVO

. 533-AVENA

. 800-ERBAIO

. 870-ORZO

111-TERRENO UTILIZZATO PER COLTIVAZIONI AGRICOLE

1111-EFA - J - AZOTOFISSATRICI

666-SEMINATIVO

. 152-TRIFOGLIO

112-ERBA O ALTRE PIANTE ERBACEE DA FORAGGIO NON PERMANENTI

15,36,60

15,36,60

03,92,23

08,50,00

02,94,37

12,17,56

12,17,56

12,17,56

Riepilogo occupazione del Suolo

	Superficie Dichiarata (Ha,Aa,Ca)	Superficie Riscontrata (Ha,Aa,Ca)	N. piante
666-SEMINATIVO	09,92,86	09,92,86	
. 800-ERBAIO	09,92,86		
120-COLTURE PERMANENTI DIVERSE DAI PRATI PERMANENTI			
121-COLTURE FUORI AVVICENDAMENTO CHE OCCUPANO IL TERRENO PER ALMENO CINQUE ANNI E FORNISCONO RACCOLTI RIPETUTI: COLTURE ARBOREE			
651-COLTIVAZIONI ARBOREE SPECIALIZZATE	00,24,18	00,24,18	
. 679-FRUTTETI FAMILIARI	00,24,18		
130-PRATO PERMANENTE			
131-ERBA O ALTRE PIANTE ERBACEE DA FORAGGIO PERMANENTI			
1311-PRATI PERMANENTI CESPUGLIATI, ARBORATI E/O CON ROCCIA AFFIORANTE SENZA TARA			
638-PASCOLO SENZA TARA	04,32,42	04,32,42	
. 065-PASCOLO POLIFITA	04,32,42		
132-SPECIE ARBUSTIVE E/O ARBOREE/PRASSI LOCALI CONSOLIDATE			
1321-PRATI PERMANENTI CESPUGLIATI, ARBORATI E/O CON ROCCIA AFFIORANTE CON TARA 20%			
659-PASCOLO CON TARA FINO AL 20%	09,24,80	09,24,80	
. 063-PASCOLO POLIFITA CON ROCCIA AFFIORANTE TARA 20%	09,24,80		
1322-PRATI PERMANENTI CESPUGLIATI, ARBORATI E/O CON ROCCIA AFFIORANTE CON TARA 50%			
654-PASCOLO CON TARA FINO AL 50%	46,40,86	46,40,86	
. 054-PASCOLO ARBORATO - TARA 50%	46,40,86		
1323-SUPERFICIE SULLE QUALI SONO SVOLTE PRATICHE LOCALI TRADIZIONALI DI PASCOLAMENTO			
650-BOSCO	15,12,80	15,12,80	
. 218-PASCOLO CON PRATICHE TRADIZIONALI	15,12,80		
200-SUPERFICIE NON AGRICOLA			
210-SUPERFICI FORESTALI			
650-BOSCO	00,01,09	00,01,09	
. 650-BOSCO	00,01,09		
230-USO DIVERSO DALL'AGRICOLO O FORESTALE			
660-MANUFATTI	03,84,30		
. MANUFATTO NON DETTAGLIATO	03,84,30		
690-ACQUE	03,33,62	03,33,62	
. 156-USO NON AGRICOLO - ALTRO	03,33,62		
300-ELEMENTI DEL TERRITORIO STABILI			
690-ACQUE	00,05,55	00,05,55	
. 784-MACERI, STAGNI E LAGHETTI	00,05,55		
780-TARE	00,20,24	00,20,24	

Riepilogo occupazione del Suolo

	Superficie Dichiarata (Ha,Aa,Ca)	Superficie Riscontrata (Ha,Aa,Ca)	N. piante
. 785-GRUPPI DI ALBERI E BOSCHETTI	00,05,70		
. 789-MARGINI DEI CAMPI	00,14,54		
Totale azienda	120,26,88	116,42,58	0
Di cui totale superficie non mantenuta	00,00,00	00,00,00	

PIANO DI COLTIVAZIONE - APPEZZAMENTI CULTURALI (art. 9 DM 12 gennaio 2015, n. 162)

(*) I criteri di mantenimento sono descritti secondo la codifica riportata nelle circolari AGEA ACIU.2015.141 del 20 MARZO 2015 e ACIU.2015.343 del 23 LUGLIO 2015:

- 1 = PASCOLAMENTO CON ANIMALI PROPRI
- 2 = PASCOLAMENTO CON ANIMALI DI TERZI
- 3 = SFALCIO MANUALE
- 4 = SFALCIO MECCANIZZATO
- 5 = PRATICHE CULTURALI VOLTE AL MIGLIORAMENTO
- 6 = SFALCIO CON CADENZA BIENNALE
- 7 = PASCOLAMENTO E SFALCIO
- 8 = NESSUNA PRATICA
- 9 = PRATICA ORDINARIA
- 10 = PRATICA STABILITA NELL'AMBITO DELLE MISURE DI CONSERVAZIONE O DEI PIANI DI GESTIONE PRESCRITTI DAGLI ENTI GESTORI DEI SITI DI IMPORTANZA COMUNITARIA (SIC) E DELLE ZONE DI PROTEZIONE SPECIALE (ZPS).

ISOLA	Appezzamento	Occupazione del suolo - Destinazione d'uso - Uso - Qualità - Varietà	Impianto arboreo: Anno di impianto Allevamento Sesto Numero di piante	Supe. coltivata (Ha,Aa,Ca)	Data Inizio Coltivazione	Semina: Epoca Tipo		Potenzialità irrigua	Presenza strutture aziendali	Quota (m. s.l.m.)
					Data Fine Coltivazione	Colt. Princ.	Rotaz. Colt.	Tipologia impianto di irrigazione	(*) Criterio di mantenimento delle superfici	Pendenza (%)
1)	IT99/02892320900/AAA04	1281465142	218 = PASCOLO CON PRATICHE TRADIZIONALI 002 = DA FORAGGIO 009 = PASCOLO MAGRO NON AVVICENDATO PER ALMENO 5 ANNI - PERMANENTE 150 = COEFFICIENTE DI RIDUZIONE 50% 000	11,23,17	11/11/2021					
					10/11/2022		NO		1	
2)	IT99/02892320900/AAA04	1281465144	800 = ERBAIO 002 = DA FORAGGIO 050 = ANNUALE - NON PERMANENTE 044 = MISTO 000	09,92,86	11/11/2021					
					10/11/2022		NO	MINIMUM TILLAGE	9	
3)	IT99/02892320900/AAA04	1281465146	054 = PASCOLO ARBORATO - TARA 50% 002 = DA FORAGGIO 009 = PASCOLO MAGRO NON AVVICENDATO PER ALMENO 5 ANNI - PERMANENTE 000 000	09,14,01	11/11/2021					
					10/11/2022		NO		1	
4)	IT99/02892320900/AAA04	1281465148	054 = PASCOLO ARBORATO - TARA 50% 002 = DA FORAGGIO 009 = PASCOLO MAGRO NON AVVICENDATO PER ALMENO 5 ANNI - PERMANENTE 000 000	05,79,91	11/11/2021					
					10/11/2022		NO		1	
5)	IT99/02892320900/AAA04	1281465150	218 = PASCOLO CON PRATICHE TRADIZIONALI 002 = DA FORAGGIO 009 = PASCOLO MAGRO NON AVVICENDATO PER ALMENO 5 ANNI - PERMANENTE 150 = COEFFICIENTE DI RIDUZIONE 50% 000	02,29,72	11/11/2021					
					10/11/2022		NO		1	
6)	IT99/02892320900/AAA04	1281465136	660 = MANUFATTI 000 000 000 000	00,84,57	11/11/2021					
					10/11/2022		NO			
7)	IT99/02892320900/AAA04	1281465138	660 = MANUFATTI 000 000 000 000	00,28,07	11/11/2021					
					10/11/2022		NO			
8)	IT99/02892320900/AAA04	1281465140	784 = MACERI, STAGNI E LAGHETTI 000 000 000 000	00,05,55	11/11/2021					
					10/11/2022		NO			
9)	IT99/02892320900/AAA05	1281465152	054 = PASCOLO ARBORATO - TARA 50% 002 = DA FORAGGIO 009 = PASCOLO MAGRO NON AVVICENDATO PER ALMENO 5 ANNI - PERMANENTE 000 000	30,29,25	11/11/2021					
					10/11/2022		NO		1	

ISOLA	Apezzamento	Occupazione del suolo - Destinazione d'uso - Uso - Qualità - Varietà	Impianto arboreo: Anno di impianto Allevamento Sesto Numero di piante	Supe. coltivata (Ha,Aa,Ca)	Data Inizio Coltivazione	Semina: Epoca Tipo		Potenzialità irrigua	Presenza strutture aziendali	Quota (m. s.l.m.)
					Data Fine Coltivazione	Colt. Princ.	Rotaz. Colt.	Tipologia impianto di irrigazione	(*) Criterio di mantenimento delle superfici	Pendenza (%)
10)	IT99/02892320900/AAA05	1281465154	152 = TRIFOGLIO 102 = DA FORAGGIO - EFA - AREA DI INTERESSE ECOLOGICO - COLTURE AZOTOFISSATRICI 053 = ERBAIO IN PUREZZA, ANNUALE - NON PERMANENTE 043 = DI LEGUMINOSE 000	05,29,51	11/11/2021					
					10/11/2022		NO	MINIMUM TILLAGE		9
11)	IT99/02892320900/AAA05	1281465156	156 = USO NON AGRICOLO - ALTRO 000 000 000	03,33,62	11/11/2021					
					10/11/2022		NO			
12)	IT99/02892320900/AAA05	1281465158	063 = PASCOLO POLIFITA CON ROCCIA AFFIORANTE TARA 20% 002 = DA FORAGGIO 009 = PASCOLO MAGRO NON AVVICENDATO PER ALMENO 5 ANNI - PERMANENTE 000 000	02,85,84	11/11/2021					
					10/11/2022		NO			1
13)	IT99/02892320900/AAA05	1281465163	660 = MANUFATTI 000 000 000	01,19,92	11/11/2021					
					10/11/2022		NO			
14)	IT99/02892320900/AAA05	1281465164	660 = MANUFATTI 000 000 000	00,63,54	11/11/2021					
					10/11/2022		NO			
15)	IT99/02892320900/AAA05	1281465165	660 = MANUFATTI 000 000 000	00,08,04	11/11/2021					
					10/11/2022		NO			
16)	IT99/02892320900/AAA05	1281465166	660 = MANUFATTI 000 000 000	00,01,99	11/11/2021					
					10/11/2022		NO			
17)	IT99/02892320900/AAA05	1281465168	800 = ERBAIO 002 = DA FORAGGIO 053 = ERBAIO IN PUREZZA, ANNUALE - NON PERMANENTE 045 = DI GRAMINACEE 000	01,75,18	11/11/2021					
					10/11/2022		NO	MINIMUM TILLAGE		9
18)	IT99/02892320900/AAA05	1281465170	218 = PASCOLO CON PRATICHE TRADIZIONALI 002 = DA FORAGGIO 009 = PASCOLO MAGRO NON AVVICENDATO PER ALMENO 5 ANNI - PERMANENTE 150 = COEFFICIENTE DI RIDUZIONE 50% 000	01,59,92	11/11/2021					
					10/11/2022		NO			1
19)	IT99/02892320900/AAA05	1281465172	660 = MANUFATTI 000 000 000	00,53,77	11/11/2021					
					10/11/2022		NO			
20)	IT99/02892320900/AAA05	1281465174	054 = PASCOLO ARBORATO - TARA 50% 002 = DA FORAGGIO 009 = PASCOLO MAGRO NON AVVICENDATO PER ALMENO 5 ANNI - PERMANENTE 000 000	00,45,35	11/11/2021					
					10/11/2022		NO			1
21)	IT99/02892320900/AAA05	1281465176	679 = FRUTTETI FAMILIARI 000 000 000	00,24,18	11/11/2021					
					10/11/2022		NO			9
22)	IT99/02892320900/AAA05	1281465178	789 = MARGINI DEI CAMPI 000 000 000	00,14,54	11/11/2021					
					10/11/2022		NO			

ISOLA	Appezamento	Occupazione del suolo - Destinazione d'uso - Uso - Qualità - Varietà	Impianto arboreo: Anno di impianto Allevamento Sesto Numero di piante	Supe. coltivata (Ha,Aa,Ca)	Data Inizio Coltivazione	Semina: Epoca Tipo		Potenzialità irrigua	Presenza strutture aziendali	Quota (m. s.l.m.)
					Data Fine Coltivazione	Colt. Princ.	Rotaz. Colt.	Tipologia impianto di irrigazione	(*) Criterio di mantenimento delle superfici	Pendenza (%)
23)	IT99/02892320900/AAA05	1281465180	054 = PASCOLO ARBORATO - TARA 50% 002 = DA FORAGGIO 009 = PASCOLO MAGRO NON AVVICENDATO PER ALMENO 5 ANNI - PERMANENTE 000 000	00,12,16	11/11/2021 10/11/2022			NO		1
24)	IT99/02892320900/AAA05	1281465182	785 = GRUPPI DI ALBERI E BOSCHETTI 000 000 000 000	00,05,70	11/11/2021 10/11/2022			NO		
25)	IT99/02892320900/AAA05	1281465184	065 = PASCOLO POLIFITA 002 = DA FORAGGIO 009 = PASCOLO MAGRO NON AVVICENDATO PER ALMENO 5 ANNI - PERMANENTE 000 000	02,43,02	11/11/2021 10/11/2022			NO		1
26)	IT99/02892320900/AAA05	1281465186	065 = PASCOLO POLIFITA 002 = DA FORAGGIO 009 = PASCOLO MAGRO NON AVVICENDATO PER ALMENO 5 ANNI - PERMANENTE 000 000	00,30,75	11/11/2021 10/11/2022			NO		1
27)	IT99/02892320900/AAA05	1281465188	533 = AVENA 011 = FAVE, SEMI, GRANELLA 000 000 000	03,92,23	11/11/2021 10/11/2022			NO	MINIMUM TILLAGE	9
28)	IT99/02892320900/AAA05	1281465190	152 = TRIFOGLIO 102 = DA FORAGGIO - EFA - AREA DI INTERESSE ECOLOGICO - COLTURE AZOTOFISSATRICI 053 = ERBAIO IN PUREZZA, ANNUALE - NON PERMANENTE 043 = DI LEGUMINOSE 000	06,88,05	11/11/2021 10/11/2022			NO	MINIMUM TILLAGE	9
29)	IT99/02892320900/AAA05	1281465195	800 = ERBAIO 002 = DA FORAGGIO 053 = ERBAIO IN PUREZZA, ANNUALE - NON PERMANENTE 045 = DI GRAMINACEE 000	05,52,98	11/11/2021 10/11/2022			NO	MINIMUM TILLAGE	9
30)	IT99/02892320900/AAA05	1281465196	800 = ERBAIO 002 = DA FORAGGIO 053 = ERBAIO IN PUREZZA, ANNUALE - NON PERMANENTE 045 = DI GRAMINACEE 000	00,01,59	11/11/2021 10/11/2022			NO	MINIMUM TILLAGE	9
31)	IT99/02892320900/AAA05	1281465197	800 = ERBAIO 002 = DA FORAGGIO 053 = ERBAIO IN PUREZZA, ANNUALE - NON PERMANENTE 045 = DI GRAMINACEE 000	00,01,08	11/11/2021 10/11/2022			NO	MINIMUM TILLAGE	9
32)	IT99/02892320900/AAA05	1281465198	800 = ERBAIO 002 = DA FORAGGIO 053 = ERBAIO IN PUREZZA, ANNUALE - NON PERMANENTE 045 = DI GRAMINACEE 000	00,00,40	11/11/2021 10/11/2022			NO	MINIMUM TILLAGE	9
33)	IT99/02892320900/AAA05	1281465200	870 = ORZO 011 = FAVE, SEMI, GRANELLA 000 000 000	02,94,37	11/11/2021 10/11/2022			NO	MINIMUM TILLAGE	9
34)	IT99/02892320900/AAA01	1281465102	054 = PASCOLO ARBORATO - TARA 50% 002 = DA FORAGGIO 009 = PASCOLO MAGRO NON AVVICENDATO PER ALMENO 5 ANNI - PERMANENTE 000 000	00,53,08	11/11/2021 10/11/2022			NO		1
35)	IT99/02892320900/AAA01	1281465104	063 = PASCOLO POLIFITA CON ROCCIA AFFIORANTE TARA 20% 002 = DA FORAGGIO 009 = PASCOLO MAGRO NON AVVICENDATO PER ALMENO 5 ANNI - PERMANENTE 000 000	00,17,82	11/11/2021 10/11/2022			NO		1

ISOLA	Appezzamento	Occupazione del suolo - Destinazione d'uso - Uso - Qualità - Varietà	Impianto arboreo: Anno di impianto Allevamento Sesto Numero di piante	Supe. coltivata (Ha,Aa,Ca)	Data Inizio Coltivazione	Semina: Epoca Tipo		Potenzialità irrigua	Presenza strutture aziendali	Quota (m. s.l.m.)
					Data Fine Coltivazione	Colt. Princ.	Rotaz. Colt.	Tipologia impianto di irrigazione	(*) Criterio di mantenimento delle superfici	Pendenza (%)
36)	IT99/02892320900/AAA01	1281465106	054 = PASCOLO ARBORATO - TARA 50% 002 = DA FORAGGIO 009 = PASCOLO MAGRO NON AVVICENDATO PER ALMENO 5 ANNI - PERMANENTE 000 000	00,07,10	11/11/2021 10/11/2022			NO		1
37)	IT99/02892320900/AAA01	1281465108	660 = MANUFATTI 000 000 000	00,04,38	11/11/2021 10/11/2022			NO		
38)	IT99/02892320900/AAA01	1281465110	063 = PASCOLO POLIFITA CON ROCCIA AFFIORANTE TARA 20% 002 = DA FORAGGIO 009 = PASCOLO MAGRO NON AVVICENDATO PER ALMENO 5 ANNI - PERMANENTE 000 000	00,03,79	11/11/2021 10/11/2022			NO		1
39)	IT99/02892320900/AAA02	1281465112	660 = MANUFATTI 000 000 000	00,07,02	11/11/2021 10/11/2022			NO		
40)	IT99/02892320900/AAA02	1281465114	660 = MANUFATTI 000 000 000	00,05,91	11/11/2021 10/11/2022			NO		
41)	IT99/02892320900/AAA02	1281465116	650 = BOSCO 000 000 000	00,01,09	11/11/2021 10/11/2022			NO		
42)	IT99/02892320900/AAA02	1281465118	063 = PASCOLO POLIFITA CON ROCCIA AFFIORANTE TARA 20% 002 = DA FORAGGIO 009 = PASCOLO MAGRO NON AVVICENDATO PER ALMENO 5 ANNI - PERMANENTE 000 000	02,30,08	11/11/2021 10/11/2022			NO		1
43)	IT99/02892320900/AAA02	1281465120	800 = ERBAIO 002 = DA FORAGGIO 053 = ERBAIO IN PUREZZA, ANNUALE - NON PERMANENTE 045 = DI GRAMINACEE 000	01,18,78	11/11/2021 10/11/2022			NO	MINIMUM TILLAGE	9
44)	IT99/02892320900/AAA02	1281465122	063 = PASCOLO POLIFITA CON ROCCIA AFFIORANTE TARA 20% 002 = DA FORAGGIO 009 = PASCOLO MAGRO NON AVVICENDATO PER ALMENO 5 ANNI - PERMANENTE 000 000	00,71,59	11/11/2021 10/11/2022			NO		1
45)	IT99/02892320900/AAA02	1281465124	063 = PASCOLO POLIFITA CON ROCCIA AFFIORANTE TARA 20% 002 = DA FORAGGIO 009 = PASCOLO MAGRO NON AVVICENDATO PER ALMENO 5 ANNI - PERMANENTE 000 000	00,17,35	11/11/2021 10/11/2022			NO		1
46)	IT99/02892320900/AAA02	1281465126	063 = PASCOLO POLIFITA CON ROCCIA AFFIORANTE TARA 20% 002 = DA FORAGGIO 009 = PASCOLO MAGRO NON AVVICENDATO PER ALMENO 5 ANNI - PERMANENTE 000 000	00,15,49	11/11/2021 10/11/2022			NO		1
47)	IT99/02892320900/AAA02	1281465128	065 = PASCOLO POLIFITA 002 = DA FORAGGIO 009 = PASCOLO MAGRO NON AVVICENDATO PER ALMENO 5 ANNI - PERMANENTE 000 000	01,58,65	11/11/2021 10/11/2022			NO		1
48)	IT99/02892320900/AAA03	1281465130	063 = PASCOLO POLIFITA CON ROCCIA AFFIORANTE TARA 20% 002 = DA FORAGGIO 009 = PASCOLO MAGRO NON AVVICENDATO PER ALMENO 5 ANNI - PERMANENTE 000 000	02,75,14	11/11/2021 10/11/2022			NO		1

ISOLA	Apezzamento	Occupazione del suolo - Destinazione d'uso - Uso - Qualità - Varietà	Impianto arboreo: Anno di impianto Allevamento Sesto Numero di piante	Supe. coltivata (Ha,Aa,Ca)	Data Inizio Coltivazione	Semina: Epoca Tipo		Potenzialità irrigua	Presenza strutture aziendali	Quota (m. s.l.m.)
					Data Fine Coltivazione	Colt. Princ.	Rotaz. Colt.	Tipologia impianto di irrigazione	(*) Criterio di mantenimento delle superfici	Pendenza (%)
49)	IT99/02892320900/AAA03	1281465132	063 = PASCOLO POLIFITA CON ROCCIA AFFIORANTE TARA 20% 002 = DA FORAGGIO 009 = PASCOLO MAGRO NON AVVICENDATO PER ALMENO 5 ANNI - PERMANENTE 000 000	00,07,71	11/11/2021					
					10/11/2022		NO		1	
50)	IT99/02892320900/AAA03	1281465134	660 = MANUFATTI 000 000 000	00,07,11	11/11/2021					
					10/11/2022		NO			

PIANO DI COLTIVAZIONE - PARTICELLE CATASTALI (art. 9 DM 12 gennaio 2015, n. 162)

(*) I criteri di mantenimento sono descritti secondo la codifica riportata nelle circolari AGEA ACIU.2015.141 del 20 MARZO 2015 e ACIU.2015.343 del 23 LUGLIO 2015:

- 1 = PASCOLAMENTO CON ANIMALI PROPRI
- 2 = PASCOLAMENTO CON ANIMALI DI TERZI
- 3 = SFALCIO MANUALE
- 4 = SFALCIO MECCANIZZATO
- 5 = PRATICHE COLTURALI VOLTE AL MIGLIORAMENTO
- 6 = SFALCIO CON CADENZA BIENNALE
- 7 = PASCOLAMENTO E SFALCIO
- 8 = NESSUNA PRATICA
- 9 = PRATICA ORDINARIA
- 10 = PRATICA STABILITA NELL'AMBITO DELLE MISURE DI CONSERVAZIONE O DEI PIANI DI GESTIONE PRESCRITTI DAGLI ENTI GESTORI DEI SITI DI IMPORTANZA COMUNITARIA (SIC) E DELLE ZONE DI PROTEZIONE SPECIALE (ZPS).

ISOLA	Comune	Sez.	Fog.	Occupazione del suolo - Destinazione d'uso - Uso - Qualità - Varietà	Impianto arboreo: Anno di impianto Allevamento Sesto Numero di piante	Supe. coltivata (Ha,Aa,Ca)	Data Inizio Coltivazione	Semina: Epoca Tipo		Potenzialità irrigua	Presenza strutture aziendali	Quota (m. s.l.m.)
		Part.	Sub.				Data Fine Coltivazione	Colt. Princ.	Rotaz. Colt.	Tipologia impianto di irrigazione	(*) Criterio di mantenimento delle superfici	Pendenza (%)
1)	IT99/02892320900/AAA02	SASSARI	B	111	065 = PASCOLO POLIFITA 002 = DA FORAGGIO 009 = PASCOLO MAGRO NON AVVICENDATO PER ALMENO 5 ANNI - PERMANENTE 000 000	01,58,65						
			00046						NO	N.D.	1	3
2)	IT99/02892320900/AAA02	SASSARI	B	111	650 = BOSCO 000 000 000	00,01,09						
			00046						NO	N.D.		3
3)	IT99/02892320900/AAA02	SASSARI	B	111	063 = PASCOLO POLIFITA CON ROCCIA AFFIORANTE TARA 20% 002 = DA FORAGGIO 009 = PASCOLO MAGRO NON AVVICENDATO PER ALMENO 5 ANNI - PERMANENTE 000 000	00,15,49						
			00046						NO	N.D.	1	3
4)	IT99/02892320900/AAA02	SASSARI	B	111	063 = PASCOLO POLIFITA CON ROCCIA AFFIORANTE TARA 20% 002 = DA FORAGGIO 009 = PASCOLO MAGRO NON AVVICENDATO PER ALMENO 5 ANNI - PERMANENTE 000 000	00,17,35						
			00046						NO	N.D.	1	3
5)	IT99/02892320900/AAA02	SASSARI	B	111	063 = PASCOLO POLIFITA CON ROCCIA AFFIORANTE TARA 20% 002 = DA FORAGGIO 009 = PASCOLO MAGRO NON AVVICENDATO PER ALMENO 5 ANNI - PERMANENTE 000 000	00,71,59						
			00046						NO	N.D.	1	3
6)	IT99/02892320900/AAA02	SASSARI	B	111	063 = PASCOLO POLIFITA CON ROCCIA AFFIORANTE TARA 20% 002 = DA FORAGGIO 009 = PASCOLO MAGRO NON AVVICENDATO PER ALMENO 5 ANNI - PERMANENTE 000 000	02,30,08						
			00046						NO	N.D.	1	3
7)	IT99/02892320900/AAA02	SASSARI	B	111	800 = ERBAIO 002 = DA FORAGGIO 053 = ERBAIO IN PUREZZA, ANNUALE - NON PERMANENTE 045 = DI GRAMINACEE 000	01,18,78	11/11/2021	Epoca: autunno vernina Tipo: MINIMUM TILLAGE		NO		
			00046				10/11/2022		NO	Seminativo		3
8)	IT99/02892320900/AAA03	SASSARI	B	111	063 = PASCOLO POLIFITA CON ROCCIA AFFIORANTE TARA 20% 002 = DA FORAGGIO 009 = PASCOLO MAGRO NON AVVICENDATO PER ALMENO 5 ANNI - PERMANENTE 000 000	00,07,71						
			00047						NO	N.D.	1	4

ISOLA	Comune	Sez.	Fog.	Occupazione del suolo - Destinazione d'uso - Uso - Qualità - Varietà	Impianto arboreo: Anno di impianto Allevamento Sesto Numero di piante	Supe. coltivata (Ha,Aa,Ca)	Data Inizio Coltivazione	Semina: Epoca Tipo		Potenzialità irrigua	Presenza strutture aziendali	Quota (m. s.l.m.)
		Data Fine Coltivazione	Colt. Princ.				Rotaz. Colt.	Tipologia impianto di irrigazione	(*) Criterio di mantenimento delle superfici	Pendenza (%)		
9)	IT99/02892320900/AAA03	SASSARI	B	111	063 = PASCOLO POLIFITA CON ROCCIA AFFIORANTE TARA 20% 002 = DA FORAGGIO 009 = PASCOLO MAGRO NON AVVICENDATO PER ALMENO 5 ANNI - PERMANENTE	02,75,13						
			00047	000 000				NO	N.D.		1	4
10)	IT99/02892320900/AAA01	SASSARI	B	111	054 = PASCOLO ARBORATO - TARA 50% 002 = DA FORAGGIO 009 = PASCOLO MAGRO NON AVVICENDATO PER ALMENO 5 ANNI - PERMANENTE	00,07,10						
			00049	000 000				NO	N.D.		1	1
11)	IT99/02892320900/AAA01	SASSARI	B	111	054 = PASCOLO ARBORATO - TARA 50% 002 = DA FORAGGIO 009 = PASCOLO MAGRO NON AVVICENDATO PER ALMENO 5 ANNI - PERMANENTE	00,53,08						
			00049	000 000				NO	N.D.		1	1
12)	IT99/02892320900/AAA01	SASSARI	B	111	063 = PASCOLO POLIFITA CON ROCCIA AFFIORANTE TARA 20% 002 = DA FORAGGIO 009 = PASCOLO MAGRO NON AVVICENDATO PER ALMENO 5 ANNI - PERMANENTE	00,03,79						
			00049	000 000				NO	N.D.		1	1
13)	IT99/02892320900/AAA01	SASSARI	B	111	063 = PASCOLO POLIFITA CON ROCCIA AFFIORANTE TARA 20% 002 = DA FORAGGIO 009 = PASCOLO MAGRO NON AVVICENDATO PER ALMENO 5 ANNI - PERMANENTE	00,17,82						
			00049	000 000				NO	N.D.		1	1
14)	IT99/02892320900/AAA05	SASSARI	B	112	065 = PASCOLO POLIFITA 002 = DA FORAGGIO 009 = PASCOLO MAGRO NON AVVICENDATO PER ALMENO 5 ANNI - PERMANENTE	00,30,75						
			00162	000 000				NO	N.D.		1	7
15)	IT99/02892320900/AAA05	SASSARI	B	112	065 = PASCOLO POLIFITA 002 = DA FORAGGIO 009 = PASCOLO MAGRO NON AVVICENDATO PER ALMENO 5 ANNI - PERMANENTE	02,43,02						
			00162	000 000				NO	N.D.		1	7
16)	IT99/02892320900/AAA05	SASSARI	B	112	218 = PASCOLO CON PRATICHE TRADIZIONALI 002 = DA FORAGGIO 009 = PASCOLO MAGRO NON AVVICENDATO PER ALMENO 5 ANNI - PERMANENTE	01,59,91						
			00162	150 = COEFFICIENTE DI RIDUZIONE 50% 000				NO	N.D.		1	7
17)	IT99/02892320900/AAA05	SASSARI	B	112	679 = FRUTTETI FAMILIARI 000 000 000 000	00,24,18				NO		
			00162	000 000				NO	N.D.			7
18)	IT99/02892320900/AAA05	SASSARI	B	112	054 = PASCOLO ARBORATO - TARA 50% 002 = DA FORAGGIO 009 = PASCOLO MAGRO NON AVVICENDATO PER ALMENO 5 ANNI - PERMANENTE	00,12,16						
			00162	000 000				NO	N.D.		1	7
19)	IT99/02892320900/AAA05	SASSARI	B	112	054 = PASCOLO ARBORATO - TARA 50% 002 = DA FORAGGIO 009 = PASCOLO MAGRO NON AVVICENDATO PER ALMENO 5 ANNI - PERMANENTE	00,45,35						
			00162	000 000				NO	N.D.		1	7
20)	IT99/02892320900/AAA05	SASSARI	B	112	054 = PASCOLO ARBORATO - TARA 50% 002 = DA FORAGGIO 009 = PASCOLO MAGRO NON AVVICENDATO PER ALMENO 5 ANNI - PERMANENTE	30,29,25						
			00162	000 000				NO	N.D.		1	7
21)	IT99/02892320900/AAA05	SASSARI	B	112	063 = PASCOLO POLIFITA CON ROCCIA AFFIORANTE TARA 20% 002 = DA FORAGGIO 009 = PASCOLO MAGRO NON AVVICENDATO PER ALMENO 5 ANNI - PERMANENTE	02,85,84						
			00162	000 000				NO	N.D.		1	7

ISOLA	Comune	Sez.	Fog.	Occupazione del suolo - Destinazione d'uso - Uso - Qualità - Varietà	Impianto arboreo: Anno di impianto Allevamento Sesto Numero di piante	Supe. coltivata (Ha,Aa,Ca)	Data Inizio Coltivazione	Semina: Epoca Tipo		Potenzialità irrigua	Presenza strutture aziendali	Quota (m. s.l.m.)
		Part.	Sub.				Data Fine Coltivazione	Colt. Princ.	Rotaz. Colt.	Tipologia impianto di irrigazione	(*) Criterio di mantenimento delle superfici	Pendenza (%)
22)	IT99/02892320900/AAA05	SASSARI	B	112	152 = TRIFOGLIO 102 = DA FORAGGIO - EFA - AREA DI INTERESSE ECOLOGICO - COLTURE AZOTOFISSATRICI 053 = ERBAIO IN PUREZZA, ANNUALE - NON PERMANENTE 043 = DI LEGUMINOSE 000	05,29,51	11/11/2021	Epoca: autunno vernina Tipo: MINIMUM TILLAGE		NO		
			00162				10/11/2022	NO	Seminativo		9	7
23)	IT99/02892320900/AAA05	SASSARI	B	112	152 = TRIFOGLIO 102 = DA FORAGGIO - EFA - AREA DI INTERESSE ECOLOGICO - COLTURE AZOTOFISSATRICI 053 = ERBAIO IN PUREZZA, ANNUALE - NON PERMANENTE 043 = DI LEGUMINOSE 000	06,88,05	11/11/2021	Epoca: autunno vernina Tipo: MINIMUM TILLAGE		NO		
			00162				10/11/2022	NO	Seminativo		9	7
24)	IT99/02892320900/AAA05	SASSARI	B	112	533 = AVENA 011 = FAVE, SEMI, GRANELLA 000 000 000	03,92,23	11/11/2021	Epoca: autunno vernina Tipo: MINIMUM TILLAGE		NO		
			00162				10/11/2022	NO	Seminativo		9	7
25)	IT99/02892320900/AAA05	SASSARI	B	112	870 = ORZO 011 = FAVE, SEMI, GRANELLA 000 000 000	02,94,37	11/11/2021	Epoca: autunno vernina Tipo: MINIMUM TILLAGE		NO		
			00162				10/11/2022	NO	Seminativo		9	7
26)	IT99/02892320900/AAA05	SASSARI	B	112	800 = ERBAIO 002 = DA FORAGGIO 053 = ERBAIO IN PUREZZA, ANNUALE - NON PERMANENTE 045 = DI GRAMINACEE 000	01,75,18	11/11/2021	Epoca: autunno vernina Tipo: MINIMUM TILLAGE		NO		
			00162				10/11/2022	NO	Seminativo			7
27)	IT99/02892320900/AAA05	SASSARI	B	112	800 = ERBAIO 002 = DA FORAGGIO 053 = ERBAIO IN PUREZZA, ANNUALE - NON PERMANENTE 045 = DI GRAMINACEE 000	05,48,19	11/11/2021	Epoca: autunno vernina Tipo: MINIMUM TILLAGE		NO		
			00162				10/11/2022	NO	Seminativo			7
28)	IT99/02892320900/AAA05	SASSARI	B	112	156 = USO NON AGRICOLO - ALTRO 000 000 000 000	03,33,62		NO	N.D.			7
29)	IT99/02892320900/AAA05	SASSARI	B	112	785 = GRUPPI DI ALBERI E BOSCHETTI 000 000 000 000	00,05,70		NO	N.D.			7
30)	IT99/02892320900/AAA05	SASSARI	B	112	789 = MARGINI DEI CAMPI 000 000 000 000	00,14,54		NO	N.D.			7
31)	IT99/02892320900/AAA05	SASSARI	B	112	800 = ERBAIO 002 = DA FORAGGIO 053 = ERBAIO IN PUREZZA, ANNUALE - NON PERMANENTE 045 = DI GRAMINACEE 000	00,04,78	11/11/2021	Epoca: autunno vernina Tipo: MINIMUM TILLAGE		NO		
			00167				10/11/2022	NO	Seminativo			5
32)	IT99/02892320900/AAA05	SASSARI	B	112	800 = ERBAIO 002 = DA FORAGGIO 053 = ERBAIO IN PUREZZA, ANNUALE - NON PERMANENTE 045 = DI GRAMINACEE 000	00,01,59	11/11/2021	Epoca: autunno vernina Tipo: MINIMUM TILLAGE		NO		
			00168				10/11/2022	NO	Seminativo			7
33)	IT99/02892320900/AAA05	SASSARI	B	112	800 = ERBAIO 002 = DA FORAGGIO 053 = ERBAIO IN PUREZZA, ANNUALE - NON PERMANENTE 045 = DI GRAMINACEE 000	00,01,08	11/11/2021	Epoca: autunno vernina Tipo: MINIMUM TILLAGE		NO		
			00169				10/11/2022	NO	Seminativo			7
34)	IT99/02892320900/AAA05	SASSARI	B	112	800 = ERBAIO 002 = DA FORAGGIO 053 = ERBAIO IN PUREZZA, ANNUALE - NON PERMANENTE 045 = DI GRAMINACEE 000	00,00,40	11/11/2021	Epoca: autunno vernina Tipo: MINIMUM TILLAGE		NO		
			00170				10/11/2022	NO	Seminativo			7

ISOLA	Comune	Sez.	Fog.	Occupazione del suolo - Destinazione d'uso - Uso - Qualità - Varietà	Impianto arboreo: Anno di impianto Allevamento Sesto Numero di piante	Supe. coltivata (Ha,Aa,Ca)	Data Inizio Coltivazione	Semina: Epoca Tipo		Potenzialità irrigua	Presenza strutture aziendali	Quota (m. s.l.m.)	
		Part.	Sub.				Data Fine Coltivazione	Colt. Princ.	Rotaz. Colt.	Tipologia impianto di irrigazione	(*) Criterio di mantenimento delle superfici	Pendenza (%)	
35)	IT99/02892320900/AAA04	SASSARI	B	113	218 = PASCOLO CON PRATICHE TRADIZIONALI 002 = DA FORAGGIO 009 = PASCOLO MAGRO NON AVVICENDATO PER ALMENO 5 ANNI - PERMANENTE 150 = COEFFICIENTE DI RIDUZIONE 50% 000	02,29,72							
			00056						NO	N.D.		1	14
36)	IT99/02892320900/AAA04	SASSARI	B	113	218 = PASCOLO CON PRATICHE TRADIZIONALI 002 = DA FORAGGIO 009 = PASCOLO MAGRO NON AVVICENDATO PER ALMENO 5 ANNI - PERMANENTE 150 = COEFFICIENTE DI RIDUZIONE 50% 000	11,23,17							
			00056						NO	N.D.		1	14
37)	IT99/02892320900/AAA04	SASSARI	B	113	054 = PASCOLO ARBORATO - TARA 50% 002 = DA FORAGGIO 009 = PASCOLO MAGRO NON AVVICENDATO PER ALMENO 5 ANNI - PERMANENTE 000 000	05,79,91							
			00056						NO	N.D.		1	14
38)	IT99/02892320900/AAA04	SASSARI	B	113	054 = PASCOLO ARBORATO - TARA 50% 002 = DA FORAGGIO 009 = PASCOLO MAGRO NON AVVICENDATO PER ALMENO 5 ANNI - PERMANENTE 000 000	09,14,01							
			00056						NO	N.D.		1	14
39)	IT99/02892320900/AAA04	SASSARI	B	113	800 = ERBAIO 002 = DA FORAGGIO 050 = ANNUALE - NON PERMANENTE 044 = MISTO 000	09,92,86	11/11/2021	Epoca: autunno vernina Tipo: MINIMUM TILLAGE		NO			
			00056				10/11/2022	NO	Seminativo			9	14
40)	IT99/02892320900/AAA04	SASSARI	B	113	784 = MACERI, STAGNI E LAGHETTI 000 000 000 000	00,05,55							
			00056						NO	N.D.			14

DICHIARAZIONI DEL CAA

Il sottoscritto TODDE MARIACRISTINA, operatore dell'Ufficio 159090001 CAA Liberi Prof.- SASSARI - 001, dichiara che:

- 1) Il presente Fascicolo Aziendale e' stato costituito/aggiornato ed e' custodito in ottemperanza alle disposizioni impartite dall'Organismo Pagatore ARGEA con DM 162 del 12/01/2015
- 2) Il produttore e' stato identificato a mezzo documento di riconoscimento in corso di validita' i cui riferimenti sono registrati a sistema.
- 3) Il produttore e' stato informato delle eventuali segnalazioni presenti sul sistema SIAN.
- 4) Il produttore ha firmato il presente atto.

Timbro e firma dell'operatore dell'Ufficio CAA

DICHIARAZIONI DEL PRODUTTORE O DEL LEGALE RAPPRESENTANTE

Il sottoscritto, dopo aver preso visione delle informazioni riportate nel presente atto di validazione dati, dichiara, sotto la propria responsabilita', ai sensi e per gli effetti del D.P.R. 445/2000, che le suddette informazioni descrivono puntualmente la situazione aziendale e che corrispondono alla realta'; tali informazioni sono coerenti con i documenti forniti dal sottoscritto per la costituzione e l'aggiornamento del proprio Fascicolo Aziendale.

Il sottoscritto dichiara di concordare con i risultati dei rilievi tecnici di occupazione del suolo effettuati dall'ARGEA.

Il sottoscritto e' consapevole che le informazioni ed i dati riportati nelle sezioni "CONSISTENZA TERRENI", "PIANO DI COLTIVAZIONE" e "FABBRICATI" potranno essere utilizzate, ai sensi della legge n.286/2006, ai fini della dichiarazione di variazione colturale da rendere all'Agenzia delle Entrate.

Il sottoscritto e' a conoscenza che il presente atto di validazione riassuntivo dei dati forniti per la costituzione/aggiornamento del fascicolo aziendale costituisce parte integrante e sostanziale di tutte le istanze eventualmente presentate ad ARGEA e che tali dati sono oggetto di specifici controlli SIGC le cui risultanze sono consultabili a sistema sul fascicolo elettronico.

Il sottoscritto e' consapevole altresì che le informazioni inserite nel fascicolo elettronico hanno efficacia per i procedimenti amministrativi a decorrere dalla data di sottoscrizione del presente atto.

Firma del produttore o del legale rappresentante

TRATTAMENTO DEI DATI PERSONALI

L'Agenzia per le Erogazioni in Agricoltura (AGEA), in qualità di Titolare del trattamento, fa presente che le informazioni di cui agli artt. 13 e 14 del Regolamento (UE) 2016/679 (GDPR) sono quelle rese nell'informativa disponibile sulla Privacy Policy pubblicata sul sito web dell'AGEA - www.agea.gov.it. Ad integrazione di dette informazioni, si fa presente che qualora il produttore abbia autorizzato, nella sezione Coordinate Bancarie di cui alla presente Scheda di Valutazione, l'Agenzia a rendere disponibili ai CAA mandatari tutti i propri dati, anche in forma aggregata per agevolare l'interlocuzione con gli Istituti di credito convenzionati ai fini della concessione di anticipazioni finanziarie sulla PAC, detta finalità si basa sul consenso al trattamento, manifestato nella suddetta sezione.

Firma del produttore o di un suo rappresentante

**ARGEA - FASCICOLO AZIENDALE
ATTO DI ISCRIZIONE / ATTO DI AGGIORNAMENTO
VALIDAZIONE DATI**



30368694102

(D.M. 12 gennaio 2015 "Semplificazione")

Protocollo : ARGEA.CAA1270.2023.0000553

Mandato :	CAA LIBERI PROF.- SASSARI - 001
Data sottoscrizione del mandato :	26/05/2022

DATI ANAGRAFICI E AZIENDALI

CUAA :	02892320900		
Partita IVA :	02892320900	Attività (codici ATECO):	01-42-00 ALLEVAMENTO DI BOVINI E BUFALINI DA CARNE
Denominazione :	SOCIETA AGRICOLA EREDI TEDDE MARCELLO S.S.		
Forma giuridica:	SOCIETA' SEMPLICI, IRREGOLARI O DI FATTO		
Titolare o Rappresentante legale:	PNNDVD03P30A192Z - PINNA DAVIDE		
Data di nascita :	30/09/2003	Comune di nascita :	ALGHERO
		Prov :	

RECAPITO (efficace per tutti i procedimenti amministrativi con l'AGEA):

Indirizzo :	VIA GRAMSCI 11/A 07040 OLMEDO (SS)		
PEC:	erediteddemarcello@pec.it		
Mail:		Telefono:	

Numero Registro (RI) :		Data iscrizione registro:	13/06/2022
Sezione (ordinaria e speciale) e qualifica:			
Numero REA	SS 215166		
Attività agricola (codice e descrizione):	01-42-00 ALLEVAMENTO DI BOVINI E BUFALINI DA CARNE		
Data inizio	07/12/2021		
Matricola INPS :		Data iscrizione INPS:	

Orientamento Tecnico - Economico - OTE			
OTE:	732	-	AZIENDE CON POLIALLEVAMENTO AD ORIENTAMENTO
Dimensione	119507.41	€	

Coltura/Specie	Dimensione	u.m.	Produzione standard tot. €
SUPERFICIE BOSCATI	0.01	Ha	0.0
PASCOLI MAGRI	9.25	Ha	2630.69
COLTIVAZIONI PERMANENTI ALL'APERTO	0.24	Ha	0.0
	3.34	Ha	0.0
PASCOLI MAGRI	46.41	Ha	13201.33
	0.06	Ha	0.0
	0.06	Ha	0.0
PASCOLI MAGRI	4.32	Ha	1230.06
PASCOLI MAGRI	15.1	Ha	4295.86
SUPERFICIE BOSCATI	0.15	Ha	0.0
ERBAI TEMPORANEI	27.54	Ha	22049.33
ORZO	9.93	Ha	5103.2
BOVINI DI MENO DI 1 ANNO: MASCHI E FEMMINE	19	N.	0.0
BOVINI DA 1 ANNO A MENO DI 2 ANNI: MASCHI	25	N.	12810.0
BOVINI DI DUE ANNI E PIU': MASCHI	1	N.	905.9
ALTRE VACCHE	39	N.	26371.41
ALTRI SUINI	3	N.	1876.35
LATTONZOLI DI PESO VIVI INFERIORE A 20 KG	0	N.	0.0
SCROFE DA RIPRODUZIONE DI ALMENO 50 KG	16	N.	29033.28

RIEPILOGO DELLA COMPOSIZIONE DEL PATRIMONIO AZIENDALE (art. 3, comma 2 DM 12 gennaio 2015, n. 162)

COMPOSIZIONE TERRITORIALE

Elenco delle particelle catastali										Cond. Parz.	Data Iniz. Cond.	Data Fine Cond.	Sup. catastale (Ha,Aa,Ca)	Sup. grafica (Ha,Aa,Ca)	Sup. condotta (Ha,Aa,Ca)
COMUNE	SEZ	FOG	PART	SUB	Forma di conduzione e n. protocollo	Proprietario									
1) SASSARI	B	112	00163		AFFITTO ARGEA.CAA1270.2022.0000340	DONEDDU MARIANGELA				SI	19/09/2021	31/12/2031	00,03,60	00,03,60	00,03,60

Elenco delle particelle catastali

COMUNE	SEZ	FOG	PART	SUB	Forma di conduzione e n. protocollo	Proprietario	Cond. Parz.	Data Iniz. Cond.	Data Fine Cond.	Sup. catastale (Ha,Aa,Ca)	Sup. grafica (Ha,Aa,Ca)	Sup. condotta (Ha,Aa,Ca)
2) SASSARI	B	112	00164		AFFITTO ARGEA.CAA1270.2022.0000340	DONEDDU MARIANGELA	SI	19/09/2021	31/12/2031	00,00,70	00,00,70	00,00,70
3) SASSARI	B	112	00165		AFFITTO ARGEA.CAA1270.2022.0000340	DONEDDU MARIANGELA	SI	19/09/2021	31/12/2031	00,08,05	00,08,04	00,08,04
4) SASSARI	B	112	00166		AFFITTO ARGEA.CAA1270.2022.0000340	DONEDDU MARIANGELA	SI	19/09/2021	31/12/2031	00,01,99	00,01,99	00,01,99
5) SASSARI	B	111	00046		AFFITTO ARGEA.CAA1270.2022.0000340	DONEDDU MARIANGELA	NO	19/09/2021	31/12/2031	06,71,86	06,25,97	06,25,97
6) SASSARI	B	111	00047		AFFITTO ARGEA.CAA1270.2022.0000340	DONEDDU MARIANGELA	NO	19/09/2021	31/12/2031	02,64,30	02,89,96	02,89,96
7) SASSARI	B	111	00049		AFFITTO ARGEA.CAA1270.2022.0000340	DONEDDU MARIANGELA	NO	19/09/2021	31/12/2031	00,81,22	00,86,17	00,86,17
8) SASSARI	B	112	00162		AFFITTO ARGEA.CAA1270.2022.0000340	DONEDDU MARIANGELA	NO	11/11/2022	31/12/2031	71,06,01	70,61,19	70,40,92
9) SASSARI	B	112	00167		AFFITTO ARGEA.CAA1270.2022.0000340	DONEDDU MARIANGELA	SI	19/09/2021	31/12/2031	00,06,00	00,06,00	00,06,00
10) SASSARI	B	112	00168		AFFITTO ARGEA.CAA1270.2022.0000340	DONEDDU MARIANGELA	SI	19/09/2021	31/12/2031	00,01,59	00,01,59	00,01,59
11) SASSARI	B	112	00169		AFFITTO ARGEA.CAA1270.2022.0000340	DONEDDU MARIANGELA	SI	19/09/2021	31/12/2031	00,01,08	00,01,08	00,01,08
12) SASSARI	B	112	00170		AFFITTO ARGEA.CAA1270.2022.0000340	DONEDDU MARIANGELA	SI	19/09/2021	31/12/2031	00,00,40	00,00,40	00,00,40
13) SASSARI	B	113	00056		AFFITTO ARGEA.CAA1270.2022.0000340	DONEDDU MARIANGELA	NO	19/09/2021	31/12/2031	39,92,05	39,57,86	39,57,86

SEGNALAZIONI SUI TERRENI
VINCOLI AMMINISTRATIVI E AGRONOMICI CUI E' SOTTOPOSTA LA SUPERFICIE

Comune	Sez.	Fog.	Part.	Sub.	Vincolo su uso del suolo (occupazione, destinazione e varietà)	SIC ZPS ZVN	Zonizzazione PSR, specifiche regionali (aree A-B-C-D)	Zone Svantaggiate e Zone Montane	Tematismi Regionali	Colt. Biol.	Produzione integrata	Terreno percorso da incendi	Terreno confisc.	Data Inizio Vincolo	Data Fine Vincolo	Origine (atto amministrativo o normativo)
SASSARI	B	112	00163			ZVN: NO	C	PRESENZA								
SASSARI	B	112	00164			ZVN: NO	C	PRESENZA								
SASSARI	B	112	00165			ZVN: NO	C	PRESENZA								
SASSARI	B	112	00166			ZVN: NO	C	PRESENZA								

Comune	Sez.	Fog.	Part.	Sub.	Vincolo su uso del suolo (occupazione, destinazione e varietà)	SIC ZPS ZVN	Zonizzazione PSR, specifiche regionali (aree A-B-C-D)	Zone Svantaggiate e Zone Montane	Tematismi Regionali	Colt. Biol.	Produzione integrata	Terreno percorso da incendi	Terreno confisc.	Data Inizio Vincolo	Data Fine Vincolo	Origine (atto amministrativo o normativo)
SASSARI	B	111	00046			ZVN: NO	C	PRESENZA								
SASSARI	B	111	00047			ZVN: NO	C	PRESENZA								
SASSARI	B	111	00049			ZVN: NO	C	PRESENZA								
SASSARI	B	112	00162			ZVN: NO	C	PRESENZA								
SASSARI	B	112	00167			ZVN: NO	C	PRESENZA								
SASSARI	B	112	00168			ZVN: NO	C	PRESENZA								
SASSARI	B	112	00169			ZVN: NO	C	PRESENZA								
SASSARI	B	112	00170			ZVN: NO	C	PRESENZA								
SASSARI	B	113	00056			ZVN: NO	C	PRESENZA								

COMPOSIZIONE ZOOTECNICA

	Codice allevamento	Indirizzo	Specie allevata	Modalita' allevamento	Tipo di produzione	Auto. latte	Tipo di allevamento	Data Inizio	Data Fine	Proprietario Detentore	Data Agg. BDN	Numero capi per tipologia, età	Alle. bio.
1)	064SS408	LOC.BRUNESTICA SASSARI	BOVINI	ESTENSIVO	MISTO	NO	BOVINI E BUFALINI	28/12/2021		PROPRIETARIO	09/06/2023	N di capi da 6 - 24 mesi: 25 N di capi oltre 24 mesi: 40 N di capi vacche nutrici oltre 20 mesi: 39 N di capi da 0 - 6 mesi: 19 N di capi medio: 84 N di Capi fino a 6 mesi (Vitelli): 19 N. di Capi da 6 a 24 mesi da macello: 15 N. di Capi da 6 a 24 mesi da allevamento: 10 N. Tori: 1 N. Altre Vacche: 39	
2)	064SS408	LOC.BRUNESTICA SASSARI	SUINI	INTENSIVO	RIPRODUZIONE	NO	SUIDI	28/12/2021		PROPRIETARIO	09/06/2023	N di capi medio: 19	

Le informazioni riportate nella sezione "COMPONENTE ZOOTECNICA" sono quelle aggiornate alla data di stampa del presente atto, tali informazioni possono non coincidere con quelle di riferimento per la richiesta di aiuti.

FABBRICATI

COMUNE	Riferimenti catastali				Conduzione	Data inizio	Data fine	Sup. (mq)	Sup. Coperta (mq)	Sup. Scoperta (mq)	Vol. (mc)	N° Posti	Utilizzatori
	SEZ	FOG	PART	SUB									
1) SASSARI	B	111	00046		AFFITTO	19/09/2021	31/12/2031	591					
2) SASSARI	B	111	00046		AFFITTO	19/09/2021	31/12/2031	702					
3) SASSARI	B	111	00047		AFFITTO	19/09/2021	31/12/2031	711					
4) SASSARI	B	111	00049		AFFITTO	19/09/2021	31/12/2031	438					
5) SASSARI	B	112	00162		AFFITTO	11/11/2022	31/12/2031	5377					
6) SASSARI	B	112	00162		AFFITTO	11/11/2022	31/12/2031	11561					
7) SASSARI	B	112	00162		AFFITTO	11/11/2022	31/12/2031	6232					
8) SASSARI	B	112	00163		AFFITTO	19/09/2021	31/12/2031	360					
9) SASSARI	B	112	00164		AFFITTO	19/09/2021	31/12/2031	70					
10) SASSARI	B	112	00165		AFFITTO	19/09/2021	31/12/2031	804					
11) SASSARI	B	112	00166		AFFITTO	19/09/2021	31/12/2031	199					
12) SASSARI	B	112	00167		AFFITTO	19/09/2021	31/12/2031	121					
13) SASSARI	B	113	00056		AFFITTO	19/09/2021	31/12/2031	8457					
14) SASSARI	B	113	00056		AFFITTO	19/09/2021	31/12/2031	2807					

MEZZI DI PRODUZIONE

MANODOPERA

VINCOLI AZIENDALI

TITOLI ALL'AIUTO

I titoli definitivi vengono determinati entro il 1 aprile 2016, ai sensi dell'articolo 18 del Reg. (UE) n. 639/2014

LEGAMI ASSOCIATIVI**ISCRIZIONE AD ALBI E REGISTRI****DOCUMENTI PRESENTI NEL FASCICOLO CARTACEO**

Sezione dati	Tipologia documento	N. Protocollo	Data sottoscrizione	Data decorrenza	Data scadenza
1) IDENTITA' DEL RAPPRESENTANTE LEGALE	DOCUMENTO DI IDENTITA'	ARGEA.CAA1270.2022.0000338		22/10/2021	30/09/2032
2) AFFITTO A "GIOVANI AGRICOLTORI"	CONTRATTO DI AFFITTO IN ORIGINALE O COPIA AUTENTICATA	ARGEA.CAA1270.2022.0000340	27/12/2021	19/09/2021	31/12/2031

COORDINATE BANCARIE

IBAN	Nazione	Istituto	Agenzia	Data Registrazione
1) IT94K0101587490000070803386	ITALIA (AREA S.E.P.A.)	BANCO DI SARDEGNA SPA	OLMEDO P.ZZA GIOVANNI XXIII OLMEDO	31/10/2022

Il sottoscritto dichiara che:

- i codici IBAN riportati sono intestati all'azienda / produttore titolare del fascicolo aziendale,
- i codici IBAN indicati identificano il rapporto corrispondente con il proprio istituto di credito e saranno utilizzati per i pagamenti degli aiuti / premi da parte dell'Organismo pagatore ARGEA.

Il sottoscritto dichiara altresì di essere a conoscenza che l'Organismo Pagatore ARGEA riterrà correttamente eseguiti i pagamenti effettuati utilizzando i codici IBAN sopra riepilogati (direttiva 2007/64/CE del 13/11/2007, applicata in Italia con L. n. 88/2009 e con D.Lgs. n.11 del 27/01/2010).

Firma del produttore o del legale rappresentante

CONSISTENZA TERRITORIALE AZIENDALE AL 15/05/2023 E ALLA DATA DI SOTTOSCRIZIONE DELLA PRESENTE SCHEDA

Riepilogo della consistenza terreni	N. Particelle	Superficie Totale (Ha,Aa,Ca)
1) AFFITTO	13	120,24,28
Totale azienda	13	120,24,28

Isole		Superficie Isola (Ha,Aa,Ca)		
Cod. Belfiore	Sezione	Foglio	Particella	Subalterno
IT99/02892320900/AAA01		00,86,17		
I452	B	111	00049	
IT99/02892320900/AAA02		06,25,97		
I452	B	111	00046	

Isole		Superficie Isola (Ha,Aa,Ca)		
Cod. Belfiore	Sezione	Foglio	Particella	Subalterno
IT99/02892320900/AAA03				02,89,96
I452	B	111	00047	
IT99/02892320900/AAA04				39,57,86
I452	B	113	00056	
IT99/02892320900/AAA06				70,64,34
I452	B	112	00169	
I452	B	112	00166	
I452	B	112	00170	
I452	B	112	00164	
I452	B	112	00167	
I452	B	112	00163	
I452	B	112	00162	
I452	B	112	00168	
I452	B	112	00165	

Isole

Superficie condotta (Ha,Aa,Ca)

Identificativo Parcella di Riferimento

IT99/02892320900/AAA01		00,86,17
IT0120SAR179BI505K		
IT0120SAR179BI506M		
IT0120SAR179BI507O		
IT0120SAR179BI508Q		
IT0120SAR179BI509S		
IT99/02892320900/AAA02		06,25,97
IT0118SAR179AD932M		
IT0119SAR179AB753L		
IT0119SAR179AB758X		
IT0120SAR179AW530Q		
IT0120SAR179AW531P		
IT0120SAR179AW535C		
IT0120SAR179AW536E		
IT0120SAR179BI533H		
IT0120SAR179BI534J		
IT0120SAR179BI535N		
IT0120SAR179BI536P		
IT99/02892320900/AAA03		02,89,96
IT0120SAR179AW548J		
IT0120SAR179BI542G		

Identificativo Parcella di Riferimento

IT0120SAR179BI543I	
IT99/02892320900/AAA04	39,57,86
IT0118SAR179AD912K	
IT0118SAR192AD157C	
IT0118SAR192AD158E	
IT0119SAR192AB754K	
IT0119SAR192AB755O	
IT0120SAR179AW669P	
IT0120SAR179BI575R	
IT0120SAR192BJ902I	
IT99/02892320900/AAA06	70,64,34
IT0118SAR179AD915S	
IT0118SAR179AD919A	
IT0118SAR179AD921G	
IT0118SAR179AD922L	
IT0118SAR179AD924P	
IT0119SAR179AB749Y	
IT0119SAR179AB756T	
IT0119SAR179AB761F	
IT0119SAR179AB762K	
IT0120SAR179AW651T	
IT0120SAR179AW652Y	
IT0120SAR179AW659O	
IT0120SAR179AW660V	
IT0120SAR179AW661U	
IT0120SAR179AW663B	
IT0120SAR179AW666J	
IT0120SAR179AW667L	
IT0120SAR179BI564M	
IT0120SAR179BI566S	
IT0120SAR179BI567U	
IT0120SAR179BI568W	
IT0120SAR179BI569Y	

Identificativo Parcella di Riferimento

IT0120SAR179BI570F
IT0120SAR179BI571E
IT0120SAR179BI572J
IT0120SAR179BI573L
IT0120SAR179BI574N
IT0120SAR179BI990P
IT2721SAR179AU300Q
IT2721SAR179AU302U
IT2721SAR179AU303W
IT2721SAR179AU306E
IT2722SAR179AQ100G
IT2722SAR179AQ101F
IT2722SAR179AQ102K
IT2722SAR179AQ103M
IT2722SAR179AQ104O
IT2722SAR179AQ105S
IT2723SAR179BT500W

Riepilogo occupazione del Suolo	Superficie Dichiarata (Ha,Aa,Ca)	Superficie Riscontrata (Ha,Aa,Ca)	N. piante
111-TERRENO UTILIZZATO PER COLTIVAZIONI AGRICOLE			
666-SEMINATIVO	09,92,86	09,92,86	
. 870-ORZO	09,92,86		
112-ERBA O ALTRE PIANTE ERBACEE DA FORAGGIO NON PERMANENTI			
666-SEMINATIVO	27,54,17	27,54,17	
. 800-ERBAIO	27,54,17		
121-COLTURE FUORI AVVICENDAMENTO CHE OCCUPANO IL TERRENO PER ALMENO CINQUE ANNI E FORNISCONO RACCOLTI RIPETUTI: COLTURE ARBOREE			
651-COLTIVAZIONI ARBOREE SPECIALIZZATE	00,24,18	00,24,18	
. 679-FRUTTETI FAMILIARI	00,24,18		
1311-PRATI PERMANENTI CESPUGLIATI, ARBORATI E/O CON ROCCIA AFFIORANTE SENZA TARA			
638-PASCOLO SENZA TARA	04,32,42	04,32,42	
. 065-PASCOLO POLIFITA	04,32,42		
1321-PRATI PERMANENTI CESPUGLIATI, ARBORATI E/O CON ROCCIA AFFIORANTE CON TARA 20%			
659-PASCOLO CON TARA FINO AL 20%	09,24,80	09,24,80	

Riepilogo occupazione del Suolo	Superficie Dichiarata (Ha,Aa,Ca)	Superficie Riscontrata (Ha,Aa,Ca)	N. piante
. 063-PASCOLO POLIFITA CON ROCCIA AFFIORANTE TARA 20%	09,24,80		
1322-PRATI PERMANENTI CESPUGLIATI, ARBORATI E/O CON ROCCIA AFFIORANTE CON TARA 50%			
. 654-PASCOLO CON TARA FINO AL 50%	46,40,84	46,40,84	
. 054-PASCOLO ARBORATO - TARA 50%	46,40,84		
1323-SUPERFICIE SULLE QUALI SONO SVOLTE PRATICHE LOCALI TRADIZIONALI DI PASCOLAMENTO			
. 650-BOSCO	15,10,18	15,10,18	
. 218-PASCOLO CON PRATICHE TRADIZIONALI	15,10,18		
210-SUPERFICI FORESTALI			
. 650-BOSCO	00,01,09	00,01,09	
. 650-BOSCO	00,01,09		
230-USO DIVERSO DALL'AGRICOLO O FORESTALE			
. 660-MANUFATTI	03,84,30		
. MANUFATTO NON DETTAGLIATO	03,84,30		
. 690-ACQUE	03,33,62	03,33,62	
. 156-USO NON AGRICOLO - ALTRO	03,33,62		
300-ELEMENTI DEL TERRITORIO STABILI			
. 690-ACQUE	00,05,55	00,05,55	
. 784-MACERI, STAGNI E LAGHETTI	00,05,55		
. 780-TARE	00,20,24	00,20,24	
. 785-GRUPPI DI ALBERI E BOSCHETTI	00,05,70		
. 789-MARGINI DEI CAMPI	00,14,54		
Totale azienda	120,24,25	116,39,95	0
Di cui totale superficie non mantenuta	00,00,00	00,00,00	

PIANO DI COLTIVAZIONE - APPEZZAMENTI CULTURALI (art. 9 DM 12 gennaio 2015, n. 162)

(*) I criteri di mantenimento sono descritti secondo la codifica riportata nelle circolari AGEA ACIU.2015.141 del 20 MARZO 2015 e ACIU.2015.343 del 23 LUGLIO 2015:

- 1 = PASCOLAMENTO CON ANIMALI PROPRI
- 2 = PASCOLAMENTO CON ANIMALI DI TERZI
- 3 = SFALCIO MANUALE
- 4 = SFALCIO MECCANIZZATO
- 5 = PRATICHE CULTURALI VOLTE AL MIGLIORAMENTO
- 6 = SFALCIO CON CADENZA BIENNALE
- 7 = PASCOLAMENTO E SFALCIO
- 8 = NESSUNA PRATICA
- 9 = PRATICA ORDINARIA
- 10 = PRATICA STABILITA NELL'AMBITO DELLE MISURE DI CONSERVAZIONE O DEI PIANI DI GESTIONE PRESCRITTI DAGLI ENTI GESTORI DEI SITI DI IMPORTANZA COMUNITARIA (SIC) E DELLE ZONE DI PROTEZIONE SPECIALE (ZPS).
- 11 = PRATICA ORDINARIA - INERBIMENTO (ECO-2)
- 12 = PRATICA ORDINARIA - INERBIMENTO PER IMPOLLINATORI (ECO-5.1)
- 13 = AVVICENDAMENTO (ECO-4)
- 14 = PRATICA ORDINARIA - SU OLIVETO A VALENZA AMBIENTALE E PAESAGGISTICA (ECO-3)
- 15 = PRATICA ORDINARIA - INERBIMENTO SU OLIVETO A VALENZA AMBIENTALE E PAESAGGISTICA (ECO-2 e ECO-3)
- 16 = PRATICA ORDINARIA - INERBIMENTO PER IMPOLLINATORI SU OLIVETO A VALENZA AMBIENTALE E PAESAGGISTICA (ECO-3 e ECO-5.1)

ISOLA	Appezzamento	Occupazione del suolo - Destinazione d'uso - Uso - Qualità - Varietà	Impianto arboreo: Anno di impianto Allevamento Sesto Numero di piante	Supe. coltivata (Ha,Aa,Ca)	Data Inizio Coltivazione	Semina: Epoca Tipo		Potenzialità irrigua	Presenza strutture aziendali	Quota (m. s.l.m.)
					Data Fine Coltivazione	Colt. Princ.	Rotaz. Colt.	Tipologia impianto di irrigazione	(*) Criterio di mantenimento delle superfici	Pendenza (%)

ISOLA	Apezzamento	Occupazione del suolo - Destinazione d'uso - Uso - Qualità - Varietà	Impianto arboreo: Anno di impianto Allevamento Sesto Numero di piante	Supe. coltivata (Ha,Aa,Ca)	Data Inizio Coltivazione	Semina: Epoca Tipo		Potenzialità irrigua	Presenza strutture aziendali	Quota (m. s.l.m.)
					Data Fine Coltivazione	Colt. Princ.	Rotaz. Colt.	Tipologia impianto di irrigazione	(*) Criterio di mantenimento delle superfici	Pendenza (%)
1)	IT99/02892320900/AAA01	1468828709	054 = PASCOLO ARBORATO - TARA 50% 002 = DA FORAGGIO 009 = PASCOLO MAGRO NON AVVICENDATO PER ALMENO 5 ANNI - PERMANENTE 000 000	00,53,08	11/11/2022 10/11/2023			NO		1
2)	IT99/02892320900/AAA01	1468828711	063 = PASCOLO POLIFITA CON ROCCIA AFFIORANTE TARA 20% 002 = DA FORAGGIO 009 = PASCOLO MAGRO NON AVVICENDATO PER ALMENO 5 ANNI - PERMANENTE 000 000	00,17,82	11/11/2022 10/11/2023			NO		1
3)	IT99/02892320900/AAA01	1468828713	054 = PASCOLO ARBORATO - TARA 50% 002 = DA FORAGGIO 009 = PASCOLO MAGRO NON AVVICENDATO PER ALMENO 5 ANNI - PERMANENTE 000 000	00,07,10	11/11/2022 10/11/2023			NO		1
4)	IT99/02892320900/AAA01	1468828715	660 = MANUFATTI 000 000 000 000	00,04,38	11/11/2022 10/11/2023			NO		
5)	IT99/02892320900/AAA01	1468828717	063 = PASCOLO POLIFITA CON ROCCIA AFFIORANTE TARA 20% 002 = DA FORAGGIO 009 = PASCOLO MAGRO NON AVVICENDATO PER ALMENO 5 ANNI - PERMANENTE 000 000	00,03,79	11/11/2022 10/11/2023			NO		1
6)	IT99/02892320900/AAA02	1468828719	660 = MANUFATTI 000 000 000 000	00,07,02	11/11/2022 10/11/2023			NO		
7)	IT99/02892320900/AAA02	1468828721	660 = MANUFATTI 000 000 000 000	00,05,91	11/11/2022 10/11/2023			NO		
8)	IT99/02892320900/AAA02	1468828723	650 = BOSCO 000 000 000 000	00,01,09	11/11/2022 10/11/2023			NO		
9)	IT99/02892320900/AAA02	1468828725	063 = PASCOLO POLIFITA CON ROCCIA AFFIORANTE TARA 20% 002 = DA FORAGGIO 009 = PASCOLO MAGRO NON AVVICENDATO PER ALMENO 5 ANNI - PERMANENTE 000 000	02,30,08	11/11/2022 10/11/2023			NO		1
10)	IT99/02892320900/AAA02	1468828727	800 = ERBAIO 002 = DA FORAGGIO 050 = ANNUALE - NON PERMANENTE 044 = MISTO 000	01,18,78	11/11/2022 10/11/2023			NO	TRADIZIONALE	13
11)	IT99/02892320900/AAA02	1468828729	063 = PASCOLO POLIFITA CON ROCCIA AFFIORANTE TARA 20% 002 = DA FORAGGIO 009 = PASCOLO MAGRO NON AVVICENDATO PER ALMENO 5 ANNI - PERMANENTE 000 000	00,71,59	11/11/2022 10/11/2023			NO		1
12)	IT99/02892320900/AAA02	1468828731	063 = PASCOLO POLIFITA CON ROCCIA AFFIORANTE TARA 20% 002 = DA FORAGGIO 009 = PASCOLO MAGRO NON AVVICENDATO PER ALMENO 5 ANNI - PERMANENTE 000 000	00,17,35	11/11/2022 10/11/2023			NO		1
13)	IT99/02892320900/AAA02	1468828733	063 = PASCOLO POLIFITA CON ROCCIA AFFIORANTE TARA 20% 002 = DA FORAGGIO 009 = PASCOLO MAGRO NON AVVICENDATO PER ALMENO 5 ANNI - PERMANENTE 000 000	00,15,49	11/11/2022 10/11/2023			NO		1

ISOLA	Appezzamento	Occupazione del suolo - Destinazione d'uso - Uso - Qualità - Varietà	Impianto arboreo: Anno di impianto Allevamento Sesto Numero di piante	Supe. coltivata (Ha,Aa,Ca)	Data Inizio Coltivazione	Semina: Epoca Tipo		Potenzialità irrigua	Presenza strutture aziendali	Quota (m. s.l.m.)
					Data Fine Coltivazione	Colt. Princ.	Rotaz. Colt.	Tipologia impianto di irrigazione	(*) Criterio di mantenimento delle superfici	Pendenza (%)
14)	IT99/02892320900/AAA02	1468828735	065 = PASCOLO POLIFITA 002 = DA FORAGGIO 009 = PASCOLO MAGRO NON AVVICENDATO PER ALMENO 5 ANNI - PERMANENTE 000 000	01,58,65	11/11/2022 10/11/2023			NO		1
15)	IT99/02892320900/AAA03	1468828737	063 = PASCOLO POLIFITA CON ROCCIA AFFIORANTE TARA 20% 002 = DA FORAGGIO 009 = PASCOLO MAGRO NON AVVICENDATO PER ALMENO 5 ANNI - PERMANENTE 000 000	02,75,14	11/11/2022 10/11/2023			NO		1
16)	IT99/02892320900/AAA03	1468828739	063 = PASCOLO POLIFITA CON ROCCIA AFFIORANTE TARA 20% 002 = DA FORAGGIO 009 = PASCOLO MAGRO NON AVVICENDATO PER ALMENO 5 ANNI - PERMANENTE 000 000	00,07,71	11/11/2022 10/11/2023			NO		1
17)	IT99/02892320900/AAA03	1468828741	660 = MANUFATTI 000 000 000 000	00,07,11	11/11/2022 10/11/2023				NO	
18)	IT99/02892320900/AAA04	1468828743	660 = MANUFATTI 000 000 000 000	00,84,57	11/11/2022 10/11/2023				NO	
19)	IT99/02892320900/AAA04	1468828745	660 = MANUFATTI 000 000 000 000	00,28,07	11/11/2022 10/11/2023				NO	
20)	IT99/02892320900/AAA04	1468828747	784 = MACERI, STAGNI E LAGHETTI 000 000 000 000	00,05,55	11/11/2022 10/11/2023				NO	
21)	IT99/02892320900/AAA04	1468828749	218 = PASCOLO CON PRATICHE TRADIZIONALI 002 = DA FORAGGIO 009 = PASCOLO MAGRO NON AVVICENDATO PER ALMENO 5 ANNI - PERMANENTE 150 = COEFFICIENTE DI RIDUZIONE 50% 000	11,23,17	11/11/2022 10/11/2023				NO	1
22)	IT99/02892320900/AAA04	1468828751	870 = ORZO 011 = FAVE, SEMI, GRANELLA 000 000 000	09,92,86	11/11/2022 10/11/2023				NO	TRADIZIONALE 13
23)	IT99/02892320900/AAA04	1468828753	054 = PASCOLO ARBORATO - TARA 50% 002 = DA FORAGGIO 009 = PASCOLO MAGRO NON AVVICENDATO PER ALMENO 5 ANNI - PERMANENTE 000 000	09,14,01	11/11/2022 10/11/2023				NO	1
24)	IT99/02892320900/AAA04	1468828755	054 = PASCOLO ARBORATO - TARA 50% 002 = DA FORAGGIO 009 = PASCOLO MAGRO NON AVVICENDATO PER ALMENO 5 ANNI - PERMANENTE 000 000	05,79,91	11/11/2022 10/11/2023				NO	1
25)	IT99/02892320900/AAA04	1468828757	218 = PASCOLO CON PRATICHE TRADIZIONALI 002 = DA FORAGGIO 009 = PASCOLO MAGRO NON AVVICENDATO PER ALMENO 5 ANNI - PERMANENTE 150 = COEFFICIENTE DI RIDUZIONE 50% 000	02,29,72	11/11/2022 10/11/2023				NO	1
26)	IT99/02892320900/AAA06	1468828766	800 = ERBAIO 002 = DA FORAGGIO 050 = ANNUALE - NON PERMANENTE 044 = MISTO 000	08,47,35	11/11/2022 10/11/2023				NO	TRADIZIONALE 13

ISOLA	Appezzamento	Occupazione del suolo - Destinazione d'uso - Uso - Qualità - Varietà	Impianto arboreo: Anno di impianto Allevamento Sesto Numero di piante	Supe. coltivata (Ha,Aa,Ca)	Data Inizio Coltivazione	Semina: Epoca Tipo		Potenzialità irrigua	Presenza strutture aziendali	Quota (m. s.l.m.)
					Data Fine Coltivazione	Colt. Princ.	Rotaz. Colt.	Tipologia impianto di irrigazione	(*) Criterio di mantenimento delle superfici	Pendenza (%)
27)	IT99/02892320900/AAA06	1468828767	800 = ERBAIO 002 = DA FORAGGIO 050 = ANNUALE - NON PERMANENTE 044 = MISTO 000	00,01,59	11/11/2022 10/11/2023			NO	TRADIZIONALE	13
28)	IT99/02892320900/AAA06	1468828768	800 = ERBAIO 002 = DA FORAGGIO 050 = ANNUALE - NON PERMANENTE 044 = MISTO 000	00,01,08	11/11/2022 10/11/2023			NO	TRADIZIONALE	13
29)	IT99/02892320900/AAA06	1468828769	800 = ERBAIO 002 = DA FORAGGIO 050 = ANNUALE - NON PERMANENTE 044 = MISTO 000	00,00,40	11/11/2022 10/11/2023			NO	TRADIZIONALE	13
30)	IT99/02892320900/AAA06	1468828771	800 = ERBAIO 002 = DA FORAGGIO 050 = ANNUALE - NON PERMANENTE 044 = MISTO 000	05,29,51	11/11/2022 10/11/2023			NO	TRADIZIONALE	13
31)	IT99/02892320900/AAA06	1468828773	156 = USO NON AGRICOLO - ALTRO 000 000 000 000	03,33,62	11/11/2022 10/11/2023					
32)	IT99/02892320900/AAA06	1468828775	063 = PASCOLO POLIFITA CON ROCCIA AFFIORANTE TARA 20% 002 = DA FORAGGIO 009 = PASCOLO MAGRO NON AVVICENDATO PER ALMENO 5 ANNI - PERMANENTE 000 000	02,85,84	11/11/2022 10/11/2023			NO		1
33)	IT99/02892320900/AAA06	1468828780	660 = MANUFATTI 000 000 000 000	01,19,92	11/11/2022 10/11/2023				NO	
34)	IT99/02892320900/AAA06	1468828781	660 = MANUFATTI 000 000 000 000	00,63,54	11/11/2022 10/11/2023				NO	
35)	IT99/02892320900/AAA06	1468828782	660 = MANUFATTI 000 000 000 000	00,08,04	11/11/2022 10/11/2023				NO	
36)	IT99/02892320900/AAA06	1468828783	660 = MANUFATTI 000 000 000 000	00,01,99	11/11/2022 10/11/2023				NO	
37)	IT99/02892320900/AAA06	1468828785	800 = ERBAIO 002 = DA FORAGGIO 050 = ANNUALE - NON PERMANENTE 044 = MISTO 000	01,75,18	11/11/2022 10/11/2023			NO	TRADIZIONALE	13
38)	IT99/02892320900/AAA06	1468828787	218 = PASCOLO CON PRATICHE TRADIZIONALI 002 = DA FORAGGIO 009 = PASCOLO MAGRO NON AVVICENDATO PER ALMENO 5 ANNI - PERMANENTE 150 = COEFFICIENTE DI RIDUZIONE 50% 000	01,57,29	11/11/2022 10/11/2023			NO		1
39)	IT99/02892320900/AAA06	1468828789	660 = MANUFATTI 000 000 000 000	00,53,77	11/11/2022 10/11/2023				NO	

ISOLA	Appezamento	Occupazione del suolo - Destinazione d'uso - Uso - Qualità - Varietà	Impianto arboreo: Anno di impianto Allevamento Sesto Numero di piante	Supe. coltivata (Ha,Aa,Ca)	Data Inizio Coltivazione	Semina: Epoca Tipo		Potenzialità irrigua	Presenza strutture aziendali	Quota (m. s.l.m.)
					Data Fine Coltivazione	Colt. Princ.	Rotaz. Colt.	Tipologia impianto di irrigazione	(*) Criterio di mantenimento delle superfici	Pendenza (%)
40)	IT99/02892320900/AAA06	1468828791	054 = PASCOLO ARBORATO - TARA 50% 002 = DA FORAGGIO 009 = PASCOLO MAGRO NON AVVICENDATO PER ALMENO 5 ANNI - PERMANENTE 000 000	00,45,35	11/11/2022					
					10/11/2023		NO		1	
41)	IT99/02892320900/AAA06	1468828793	679 = FRUTTETI FAMILIARI 000 000 000	00,24,18	11/11/2022					
					10/11/2023		NO		9	
42)	IT99/02892320900/AAA06	1468828795	789 = MARGINI DEI CAMPI 000 000 000	00,14,54	11/11/2022					
					10/11/2023		NO			
43)	IT99/02892320900/AAA06	1468828797	054 = PASCOLO ARBORATO - TARA 50% 002 = DA FORAGGIO 009 = PASCOLO MAGRO NON AVVICENDATO PER ALMENO 5 ANNI - PERMANENTE 000 000	00,12,16	11/11/2022					
					10/11/2023		NO		1	
44)	IT99/02892320900/AAA06	1468828799	785 = GRUPPI DI ALBERI E BOSCHETTI 000 000 000	00,05,70	11/11/2022					
					10/11/2023		NO			
45)	IT99/02892320900/AAA06	1468828801	065 = PASCOLO POLIFITA 002 = DA FORAGGIO 009 = PASCOLO MAGRO NON AVVICENDATO PER ALMENO 5 ANNI - PERMANENTE 000 000	02,43,02	11/11/2022					
					10/11/2023		NO		1	
46)	IT99/02892320900/AAA06	1468828803	065 = PASCOLO POLIFITA 002 = DA FORAGGIO 009 = PASCOLO MAGRO NON AVVICENDATO PER ALMENO 5 ANNI - PERMANENTE 000 000	00,30,75	11/11/2022					
					10/11/2023		NO		1	
47)	IT99/02892320900/AAA06	1468828759	054 = PASCOLO ARBORATO - TARA 50% 002 = DA FORAGGIO 009 = PASCOLO MAGRO NON AVVICENDATO PER ALMENO 5 ANNI - PERMANENTE 000 000	30,29,23	11/11/2022					
					10/11/2023		NO		1	
48)	IT99/02892320900/AAA06	1468828761	800 = ERBAIO 002 = DA FORAGGIO 050 = ANNUALE - NON PERMANENTE 044 = MISTO 000	10,80,29	11/11/2022					
					10/11/2023		NO	TRADIZIONALE	13	

PIANO DI COLTIVAZIONE - PARTICELLE CATASTALI (art. 9 DM 12 gennaio 2015, n. 162)

(*) I criteri di mantenimento sono descritti secondo la codifica riportata nelle circolari AGEA ACIU.2015.141 del 20 MARZO 2015 e ACIU.2015.343 del 23 LUGLIO 2015:

- 1 = PASCOLAMENTO CON ANIMALI PROPRI
- 2 = PASCOLAMENTO CON ANIMALI DI TERZI
- 3 = SFALCIO MANUALE
- 4 = SFALCIO MECCANIZZATO
- 5 = PRATICHE CULTURALI VOLTE AL MIGLIORAMENTO
- 6 = SFALCIO CON CADENZA BIENNALE
- 7 = PASCOLAMENTO E SFALCIO
- 8 = NESSUNA PRATICA
- 9 = PRATICA ORDINARIA
- 10 = PRATICA STABILITA NELL'AMBITO DELLE MISURE DI CONSERVAZIONE O DEI PIANI DI GESTIONE PRESCRITTI DAGLI ENTI GESTORI DEI SITI DI IMPORTANZA COMUNITARIA (SIC) E DELLE ZONE DI PROTEZIONE SPECIALE (ZPS).
- 11 = PRATICA ORDINARIA - INERBIMENTO (ECO-2)
- 12 = PRATICA ORDINARIA - INERBIMENTO PER IMPOLLINATORI (ECO-5.1)
- 13 = AVVICENDAMENTO (ECO-4)
- 14 = PRATICA ORDINARIA - SU OLIVETO A VALENZA AMBIENTALE E PAESAGGISTICA (ECO-3)
- 15 = PRATICA ORDINARIA - INERBIMENTO SU OLIVETO A VALENZA AMBIENTALE E PAESAGGISTICA (ECO-2 e ECO-3)

ISOLA	Comune	Sez.	Fog.	Occupazione del suolo - Destinazione d'uso - Uso - Qualità - Varietà	Impianto arboreo: Anno di impianto Allevamento Sesto Numero di piante	Supe. coltivata (Ha,Aa,Ca)	Data Inizio Coltivazione	Semina: Epoca Tipo		Potenzialità irrigua	Presenza strutture aziendali	Quota (m. s.l.m.)
		Part.	Sub.				Data Fine Coltivazione	Colt. Princ.	Rotaz. Colt.	Tipologia impianto di irrigazione	(*) Criterio di mantenimento delle superfici	Pendenza (%)

ISOLA	Comune	Sez.	Fog.	Occupazione del suolo - Destinazione d'uso - Uso - Qualità - Varietà	Impianto arboreo: Anno di impianto Allevamento Sesto Numero di piante	Supe. coltivata (Ha,Aa,Ca)	Data Inizio Coltivazion	Semina: Epoca Tipo		Potenzialità irrigua	Presenza strutture aziendali	Quota (m. s.l.m.)	
		Data Fine Coltivazione	Colt. Princ.				Rotaz. Colt.	Tipologia impianto di irrigazione	(*) Criterio di mantenimento delle superfici	Pendenza (%)			
14)	IT99/02892320900/AAA06	SASSARI	B	112	065 = PASCOLO POLIFITA 002 = DA FORAGGIO 009 = PASCOLO MAGRO NON AVVICENDATO PER ALMENO 5 ANNI - PERMANENTE	00,30,75							
			00162	000 000					NO	N.D.		1	7
15)	IT99/02892320900/AAA06	SASSARI	B	112	065 = PASCOLO POLIFITA 002 = DA FORAGGIO 009 = PASCOLO MAGRO NON AVVICENDATO PER ALMENO 5 ANNI - PERMANENTE	02,43,02							
			00162	000 000					NO	N.D.		1	7
16)	IT99/02892320900/AAA06	SASSARI	B	112	218 = PASCOLO CON PRATICHE TRADIZIONALI 002 = DA FORAGGIO 009 = PASCOLO MAGRO NON AVVICENDATO PER ALMENO 5 ANNI - PERMANENTE	01,57,29					NO		
			00162	150 = COEFFICIENTE DI RIDUZIONE 50% 000					NO	N.D.		1	7
17)	IT99/02892320900/AAA06	SASSARI	B	112	679 = FRUTTETI FAMILIARI 000 000 000	00,24,18						NO	
			00162	000 000					NO	N.D.		9	7
18)	IT99/02892320900/AAA06	SASSARI	B	112	054 = PASCOLO ARBORATO - TARA 50% 002 = DA FORAGGIO 009 = PASCOLO MAGRO NON AVVICENDATO PER ALMENO 5 ANNI - PERMANENTE	00,12,16							
			00162	000 000					NO	N.D.		1	7
19)	IT99/02892320900/AAA06	SASSARI	B	112	054 = PASCOLO ARBORATO - TARA 50% 002 = DA FORAGGIO 009 = PASCOLO MAGRO NON AVVICENDATO PER ALMENO 5 ANNI - PERMANENTE	00,45,35							
			00162	000 000					NO	N.D.		1	7
20)	IT99/02892320900/AAA06	SASSARI	B	112	054 = PASCOLO ARBORATO - TARA 50% 002 = DA FORAGGIO 009 = PASCOLO MAGRO NON AVVICENDATO PER ALMENO 5 ANNI - PERMANENTE	30,29,23							
			00162	000 000					NO	N.D.		1	7
21)	IT99/02892320900/AAA06	SASSARI	B	112	063 = PASCOLO POLIFITA CON ROCCIA AFFIORANTE TARA 20% 002 = DA FORAGGIO 009 = PASCOLO MAGRO NON AVVICENDATO PER ALMENO 5 ANNI - PERMANENTE	02,85,84							
			00162	000 000					NO	N.D.		1	7
22)	IT99/02892320900/AAA06	SASSARI	B	112	800 = ERBAIO 002 = DA FORAGGIO 050 = ANNUALE - NON PERMANENTE 044 = MISTO	01,75,18	11/11/2022		Epoca: autunno vernina Tipo: TRADIZIONALE		NO		
			00162	000			10/11/2023		NO	Seminativo		13	7
23)	IT99/02892320900/AAA06	SASSARI	B	112	800 = ERBAIO 002 = DA FORAGGIO 050 = ANNUALE - NON PERMANENTE 044 = MISTO	05,29,51	11/11/2022		Epoca: autunno vernina Tipo: TRADIZIONALE		NO		
			00162	000			10/11/2023		NO	Seminativo		13	7
24)	IT99/02892320900/AAA06	SASSARI	B	112	800 = ERBAIO 002 = DA FORAGGIO 050 = ANNUALE - NON PERMANENTE 044 = MISTO	08,42,56	11/11/2022		Epoca: autunno vernina Tipo: TRADIZIONALE		NO		
			00162	000			10/11/2023		NO	Seminativo		13	7
25)	IT99/02892320900/AAA06	SASSARI	B	112	800 = ERBAIO 002 = DA FORAGGIO 050 = ANNUALE - NON PERMANENTE 044 = MISTO	10,80,29	11/11/2022		Epoca: autunno vernina Tipo: TRADIZIONALE		NO		
			00162	000			10/11/2023		NO	Seminativo		13	7
26)	IT99/02892320900/AAA06	SASSARI	B	112	156 = USO NON AGRICOLO - ALTRO 000 000 000	03,33,62							
			00162	000 000					NO	N.D.			7

DICHIARAZIONI DEL CAA

Il sottoscritto TODDE MARIACRISTINA, operatore dell'Ufficio 159090001 CAA Liberi Prof.- SASSARI - 001, dichiara che:

- 1) Il presente Fascicolo Aziendale e' stato costituito/aggiornato ed e' custodito in ottemperanza alle disposizioni impartite dall'Organismo Pagatore ARGEA con DM 162 del 12/01/2015
- 2) Il produttore e' stato identificato a mezzo documento di riconoscimento in corso di validita' i cui riferimenti sono registrati a sistema.
- 3) Il produttore e' stato informato delle eventuali segnalazioni presenti sul sistema SIAN.
- 4) Il produttore ha firmato il presente atto.

Timbro e firma dell'operatore dell'Ufficio CAA

DICHIARAZIONI DEL PRODUTTORE O DEL LEGALE RAPPRESENTANTE

Il sottoscritto, dopo aver preso visione delle informazioni riportate nel presente atto di validazione dati, dichiara, sotto la propria responsabilita', ai sensi e per gli effetti del D.P.R. 445/2000, che le suddette informazioni descrivono puntualmente la situazione aziendale e che corrispondono alla realta'; tali informazioni sono coerenti con i documenti forniti dal sottoscritto per la costituzione e l'aggiornamento del proprio Fascicolo Aziendale.

Il sottoscritto dichiara di concordare con i risultati dei rilievi tecnici di occupazione del suolo effettuati dall'ARGEA.

Il sottoscritto e' consapevole che le informazioni ed i dati riportati nelle sezioni "CONSISTENZA TERRENI", "PIANO DI COLTIVAZIONE" e "FABBRICATI" potranno essere utilizzate, ai sensi della legge n.286/2006, ai fini della dichiarazione di variazione colturale da rendere all'Agenzia delle Entrate.

Il sottoscritto e' a conoscenza che il presente atto di validazione riassuntivo dei dati forniti per la costituzione/aggiornamento del fascicolo aziendale costituisce parte integrante e sostanziale di tutte le istanze eventualmente presentate ad ARGEA e che tali dati sono oggetto di specifici controlli SIGC le cui risultanze sono consultabili a sistema sul fascicolo elettronico.

Il sottoscritto e' consapevole altresì che le informazioni inserite nel fascicolo elettronico hanno efficacia per i procedimenti amministrativi a decorrere dalla data di sottoscrizione del presente atto.

Firma del produttore o del legale rappresentante

TRATTAMENTO DEI DATI PERSONALI

Il sottoscritto dichiara di essere informato, ai sensi degli artt. 13 e 14 del Reg. UE 2016/679 in materia di trattamento dei dati personali (GDPR), che i dati personali raccolti saranno trattati, anche con strumenti informatici, esclusivamente nell'ambito dei procedimenti connessi alle provvidenze in agricoltura per i quali la presente dichiarazione ha effetto. Linformativa completa e' disponibile nella sezione Privacy Policy pubblicata sul sito web dell'ARGEA - www.sardegnaagricoltura.it.

Firma del produttore o di un suo rappresentante

E' consapevole:

- che ai sensi dell'art. 3 bis della Legge n. 241/90 e s.m.i. (uso della telematica), per conseguire maggiore efficienza nella propria attività, Agea incentiva l'uso della telematica per la consultazione del procedimento amministrativo e l'accesso agli atti da parte degli interessati;
- che ai sensi dell'art. 22 della Legge n. 241/90 e s.m.i., le richieste di informazioni relative al procedimento amministrativo e l'accesso agli atti, possono essere indirizzate esclusivamente attraverso la consultazione del Sistema Informativo Agricolo Nazionale (SIAN), secondo le seguenti modalità:
 - per i beneficiari in qualità di utenti qualificati del portale SIAN, è possibile l'accesso diretto alla consultazione (le modalità di accesso per gli utenti qualificati sono disponibili sul sito AGEA www.agea.gov.it);
 - per i beneficiari che hanno conferito mandato di rappresentanza ad un Centro di assistenza Agricola (CAA), la consultazione è possibile attraverso le informazioni messe a disposizione del CAA stesso da parte di AGEA sul SIAN.
- che l'Organismo pagatore Agea non dà corso alle richieste di informazioni relative al procedimento amministrativo e all'accesso agli atti, presentate dagli interessati, in modalità diverse rispetto a quelle sopra descritte.
- dell'obbligo di tenere sempre attivo ed aggiornato il proprio indirizzo PEC;
- dell'obbligo di prendere visione delle comunicazioni a lui indirizzate tramite consultazione del fascicolo aziendale nel SIAN, nel caso in cui l'indirizzo PEC non venga indicato o risulti non valido e che tale consultazione ha valore di notifica.
- che qualora possieda un indirizzo di posta elettronica certificata, tutte le comunicazioni avverranno ai sensi dell'art. 6 del D.lgs. n. 82/2005 e s.m.i.;
- che l'Organismo pagatore AGEA invia le proprie comunicazioni all'indirizzo di Posta Elettronica Certificata (PEC) riportata nel Fascicolo Aziendale e che la PEC equivale alla notificazione per mezzo della posta ed ha valore di notifica;
- che l'accesso a taluni bandi può richiedere obbligatoriamente la presenza di un indirizzo PEC attivo, anche nei casi di esenzione dall'obbligo della PEC.

Dichiara:

- di voler ricevere tutte le comunicazioni al proprio indirizzo di posta elettronica certificata, inserito nel fascicolo aziendale.
- di essere esente dall'obbligo della PEC e, conseguentemente, di voler ricevere le predette comunicazioni esclusivamente tramite consultazione del SIAN;

Prende atto:

- che l'Organismo pagatore AGEA, responsabile del procedimento amministrativo sulla presente domanda di pagamento, comunica tramite il sito www.sian.it, nel registro rivolto al pubblico dei processi automatizzati - sezione Servizi-online, lo stato della pratica, adottando le misure idonee a consentirne la consultazione a distanza (ai sensi dell'art. 3 bis della Legge n. 241/90 - uso della telematica- e dell'art. 34 della Legge n. 69/2009 -servizi informatici- per le relazioni fra pubbliche amministrazioni e utenti).

Firma del produttore o di un suo rappresentante

AGEA - FASCICOLO AZIENDALE
ATTO DI ISCRIZIONE / ATTO DI AGGIORNAMENTO
VALIDAZIONE DATI



90378400650

(D.M. 12 gennaio 2015 "Semplificazione")

Protocollo : AGEA.CAA1270.2019.0000564

Mandato :	CAA LIBERI PROF.- SASSARI - 001
Data sottoscrizione del mandato :	14/01/2003

DATI ANAGRAFICI E AZIENDALI

CUAA :	TDDMCL47A05G203W		
Partita IVA :	00858210909	Attività (codici ATECO):	01-30-0 COLTIVAZIONI AGRICOLE ASSOCIATE ALL'ALLEVAMENTO DI ANIMALI:
Denominazione :	TEDDE MARCELLO		
Forma giuridica:	DITTA INDIVIDUALE		
Titolare o Rappresentante legale:	TDDMCL47A05G203W - TEDDE MARCELLO		
Data di nascita :	05/01/1947	Comune di nascita :	OZIERI
		Prov :	SS

RECAPITO (efficace per tutti i procedimenti amministrativi con l'AGEA):

Indirizzo :	VIA ANTONIO GRAMSCI 9 07040 OLMEDO (SS)		
PEC:	marcellotedde47@pec.it		
Mail:		Telefono:	079389495

Numero Registro (RI) :		Data iscrizione registro:	18/12/1996
Sezione (ordinaria e speciale) e qualifica:			
Numero REA	SS 119100		
Attività agricola (codice e descrizione):	01-30-0 COLTIVAZIONI AGRICOLE ASSOCIATE ALL'ALLEVAMENTO DI ANIMALI: ATTIVITA' MISTA		
Data inizio	06/03/1995		
Matricola INPS :		Data iscrizione INPS:	01/01/2014

Orientamento Tecnico - Economico - OTE

OTE: 832 - AZIENDE MISTE BOVINI DA LATTE E SEMINATIVI

Dimensione 108745.59 €

Coltura/Specie	Dimensione	u.m.	Produzione standard tot. €
PASCOLI MAGRI	6.32	Ha	918.85
FRUTTA FRESCA E BACCHE DELLA SPECIE DA CLIMI TEMPERATI	0.24	Ha	1594.76
ALTRE SUPERFICI (AREE OCCUPATE DA FABBRICATI, GIARDINI ORNAMENTALI, CORTILI, STRADE PODERALI, STAGNI, CAVE, TERRE STERILI, ECC.)	0.08	Ha	0.0
ALTRE PIANTE FORAGGIERE	9.93	Ha	5356.88
ERBAI TEMPORANEI	29.76	Ha	12948.07
PASCOLI MAGRI	46.92	Ha	6827.18
PASCOLI MAGRI	2.45	Ha	356.3
PASCOLI MAGRI	15.07	Ha	2192.79
PASCOLI MAGRI	3.34	Ha	486.39
	3.39	Ha	0.0
BOVINI DA 1 ANNO A MENO DI 2 ANNI: MASCHI	14	N.	5833.66
BOVINI DI DUE ANNI E PIU': MASCHI	5	N.	3419.55
VACCHE DA LATTE	38	N.	68811.16
ALTRE VACCHE	0	N.	0.0
API	0	N.	0.0

RIEPILOGO DELLA COMPOSIZIONE DEL PATRIMONIO AZIENDALE (art. 3, comma 2 DM 12 gennaio 2015, n. 162)**COMPOSIZIONE TERRITORIALE****Elenco delle particelle catastali**

COMUNE	SEZ	FOG	PART	SUB	Forma di conduzione e n. protocollo	Proprietario	Cond. Parz.	Data Iniz. Cond.	Data Fine Cond.	Sup. catastale (Ha,Aa,Ca)	Sup. grafica (Ha,Aa,Ca)	Sup. condotta (Ha,Aa,Ca)
1) SASSARI	B	111	00046		PROPRIETA'	TEDDE MARCELLO	SI	10/12/2007		06,71,86	06,25,97	06,25,97
2) SASSARI	B	111	00047		PROPRIETA'	TEDDE MARCELLO	SI			02,64,30	02,89,96	02,89,96
3) SASSARI	B	111	00049		PROPRIETA'	TEDDE MARCELLO	SI	09/02/2011		00,81,22	00,86,17	00,86,16
4) SASSARI	B	112	00162		PROPRIETA'	TEDDE MARCELLO	SI	01/09/2008		71,06,01	70,61,19	70,61,19

Elenco delle particelle catastali

COMUNE	SEZ	FOG	PART	SUB	Forma di conduzione e n. protocollo	Proprietario	Cond. Parz.	Data Iniz. Cond.	Data Fine Cond.	Sup. catastale (Ha,Aa,Ca)	Sup. grafica (Ha,Aa,Ca)	Sup. condotta (Ha,Aa,Ca)
5) SASSARI	B	113	00056		PROPRIETA'	TEDDE MARCELLO	SI	11/11/2017		39,92,05	39,57,86	39,57,86

SEGNALAZIONI SUI TERRENI
VINCOLI AMMINISTRATIVI E AGRONOMICI CUI E' SOTTOPOSTA LA SUPERFICIE

Comune	Sez.	Fog.	Part.	Sub.	Vincolo su uso del suolo (occupazione, destinazione e varietà)	SIC ZPS ZVN	Zonizzazione PSR, specifiche regionali (aree A-B-C-D)	Zone Svantaggiate e Zone Montane	Tematismi Regionali	Colt. Biol.	Produzione integrata	Terreno percorso da incendi	Terreno confisc.	Data Inizio Vincolo	Data Fine Vincolo	Origine (atto amministrativo o normativo)
SASSARI	B	111	00046			ZVN: NO	C	ASSENZA								
SASSARI	B	111	00047			ZVN: NO	C	ASSENZA								
SASSARI	B	111	00049			ZVN: NO	C	ASSENZA								
SASSARI	B	112	00162			ZVN: NO	C	ASSENZA								
SASSARI	B	113	00056			ZVN: NO	C	ASSENZA								

COMPOSIZIONE ZOOTECNICA

	Codice allevamento	Indirizzo	Specie allevata	Modalita' allevamento	Tipo di produzione	Auto. latte	Tipo di allevamento	Data Inizio	Data Fine	Proprietario Detentore	Data Agg. BDN	Numero capi per tipologia, età	Alle. bio.
1)	064SS408	LOC.BRUNESTICA SASSARI	BOVINI		CARNE	NO	BOVINI E BUFALINI	27/04/2007		PROPRIETARIO	25/03/2019	N di capi da 6 - 24 mesi: 14 N di capi oltre 24 mesi: 43 N di capi vacche nutrici oltre 20 mesi: 38 N di capi medio: 57	
2)	064SS408	LOC.BRUNESTICA SASSARI	SUINI	INTENSIVO	RIPRODUZIONE	NO	SUIDI	27/01/1996		PROPRIETARIO	25/03/2019		

Le informazioni riportate nella sezione "COMPONENTE ZOOTECNICA" sono quelle aggiornate alla data di stampa del presente atto, tali informazioni possono non coincidere con quelle di riferimento per la richiesta di aiuti.

FABBRICATI

COMUNE	Riferimenti catastali				Conduzione	Data inizio	Data fine	Sup. (mq)	Sup. Coperta (mq)	Sup. Scoperta (mq)	Vol. (mc)	N° Posti	Utilizzatori
	SEZ	FOG	PART	SUB									
1) SASSARI	B	111	00046		PROPRIETA'	10/12/2007		591					
2) SASSARI	B	111	00047		PROPRIETA'			771					
3) SASSARI	B	111	00049		PROPRIETA'	09/02/2011		710					
4) SASSARI	B	112	00162		PROPRIETA'	01/09/2008		5377					
5) SASSARI	B	112	00162		PROPRIETA'	01/09/2008		869					
6) SASSARI	B	112	00162		PROPRIETA'	01/09/2008		6370					
7) SASSARI	B	112	00162		PROPRIETA'	01/09/2008		1081					
8) SASSARI	B	112	00162		PROPRIETA'	01/09/2008		44					
9) SASSARI	B	113	00056		PROPRIETA'	11/11/2017		2807					
10) SASSARI	B	113	00056		PROPRIETA'	11/11/2017		8457					

MEZZI DI PRODUZIONE**MANODOPERA****VINCOLI AZIENDALI****TITOLI ALL'AIUTO**

I titoli definitivi vengono determinati entro il 1 aprile 2016, ai sensi dell'articolo 18 del Reg. (UE) n. 639/2014

LEGAMI ASSOCIATIVI

Organismo collettivo di adesione				
Codice Fiscale	Denominazione	Tipologia di Organismo di adesione	Attività dell'Organismo collettivo	Data di inizio validità
1) 92015030908	CONSORZIO DI DIFESA DELLE PROD.INT.DELLA PROVINCIA DI SASSARI	CONSORZIO		

ISCRIZIONE AD ALBI E REGISTRI**DOCUMENTI PRESENTI NEL FASCICOLO CARTACEO**

Sezione dati	Tipologia documento	N. Protocollo	Data sottoscrizione	Data decorrenza	Data scadenza
1) IDENTITA' DEL TITOLARE	DOCUMENTO DI IDENTITA'	AGEA.CAA1270.2019.0000029		21/03/2018	05/01/2029
2) ISCRIZIONE C.C.I.A.A.	DOCUMENTAZIONE CCIAA	AGEA.CAA1270.2005.0001198		18/12/1996	
3) CODICE FISCALE	COPIA CERTIFICATO ATTRIBUZIONE C.F.	AGEA.CAA1270.2005.0001197		01/01/1985	
4) DOCUMENTAZIONE ZOOTECNICA	REGISTRO DI STALLA	AGEA.CAA1270.2005.0001916		01/02/2001	

Sezione dati	Tipologia documento	N. Protocollo	Data sottoscrizione	Data decorrenza	Data scadenza
5) DOCUMENTAZIONE ZOOTECNICA	REGISTRO DI STALLA	AGEA.CAA1270.2005.0001915		01/02/2001	
6) EPIZOOZIA SUL PATRIMONIO ZOOTECNICO	CERTIFICATO RILASCIATO DALL'AUTORITA' COMPETENTE ATTESTANTE CAUSA, SPECIE E NUMERO DI CAPI INTERESSATI ALL'EVENTO CALAMITOSO	AGEA.AACO.2005.0032314		10/01/2005	
7) EPIZOOZIA SUL PATRIMONIO ZOOTECNICO	DICHIARAZIONE SOSTITUTIVA INDICANTE: DESCRIZIONE DELL'EVENTO, PERIODO E NESSO DI CAUSALITA' CON IL MINOR PAGAMENTO	AGEA.AACO.2005.0032300		10/01/2005	
8) VINCOLO AGROAMBIENTALE INTERAGENTE CON LA PRODUTTIVITA' AZIENDALE NEL TRIENNIO	DICHIARAZIONE SOSTITUTIVA PER AZIENDA BIOLOGICA CHE HA ATTIVATO LA SPECIFICA MISURA ATTRAVERSO IL REG. 2078/92 O ATTRAVERSO IL REG. 1257/99	AGEA.AACO.2005.0032114		10/01/2005	
9) VINCOLO AGROAMBIENTALE INTERAGENTE CON LA PRODUTTIVITA' AZIENDALE NEL TRIENNIO	DICHIARAZIONE SOSTITUTIVA SULL'ADESIONE AL REG. 2078/92 O AL REG. 1257/99	AGEA.AACO.2005.0032103		10/01/2005	

COORDINATE BANCARIE

Il produttore manifesta interesse all'eventuale utilizzo della anticipazione dei contributi PAC per la Domanda Unica della campagna corrente ovvero successiva di cui al protocollo di intesa MIPAAF - ABI - AGEA del 06/05/2016 e autorizza l'AGEA a rendere disponibili al CAA mandatario tutti i propri dati, anche in forma aggregata per agevolare l'interlocuzione con gli Istituti di credito convenzionati ai fini della concessione di anticipazioni finanziarie sulla PAC. Detta autorizzazione si intende resa anche per il connesso trattamento di dati personali, ai sensi dell'art. 7 del Regolamento (UE) 2016/679 (GDPR). Per il dettaglio dell'Informativa, di cui agli artt. 13 e 14 del GDPR) si rinvia a quanto riportato in calce alla presente scheda di validazione.

IBAN	Nazione	Istituto	Agenzia	Data Registrazione
1) IT23G0100517200000000026665	ITALIA (AREA S.E.P.A.)	BANCA NAZIONALE DEL LAVORO SPA	FILIALE DI SASSARI PIAZZA D'ITALIA, 35 SASSARI	28/06/2008
2) IT42Y0305984891100000000461	ITALIA (AREA S.E.P.A.)	BANCA DI CREDITO SARDO S.P.A.	ALGHERO VIA GIOVANNI XXIII 15 ALGHERO	25/10/2012

Il sottoscritto dichiara che:

. i codici IBAN riportati sono intestati all'azienda / produttore titolare del fascicolo aziendale,

. i codici IBAN indicati identificano il rapporto corrispondente con il proprio istituto di credito e saranno utilizzati per i pagamenti degli aiuti / premi da parte dell'Organismo pagatore AGEA.

Il sottoscritto dichiara altresì di essere a conoscenza che l'Organismo Pagatore AGEA riterrà correttamente eseguiti i pagamenti effettuati utilizzando i codici IBAN sopra riepilogati (direttiva 2007/64/CE del 13/11/2007, applicata in Italia con L. n. 88/2009 e con D.Lgs. n.11 del 27/01/2010).

Firma del produttore o del legale rappresentante

CONSISTENZA TERRITORIALE AZIENDALE AL 15/05/2019 E ALLA DATA DI SOTTOSCRIZIONE DELLA PRESENTE SCHEDA

Riepilogo della consistenza terreni	N. Particelle	Superficie Totale (Ha,Aa,Ca)
1) PROPRIETA'	5	120,21,14
Totale azienda	5	120,21,14

Isole		Superficie Isola (Ha,Aa,Ca)		
Cod. Belfiore	Sezione	Foglio	Particella	Subalterno
IT01/TDDMCL47A05G203W/AAA01			70,61,19	
I452	B	112	00162	
IT01/TDDMCL47A05G203W/AAA02			00,86,17	
I452	B	111	00049	
IT01/TDDMCL47A05G203W/AAA04			06,25,96	
I452	B	111	00046	
IT01/TDDMCL47A05G203W/AAA05			02,89,96	
I452	B	111	00047	
IT01/TDDMCL47A05G203W/AAA06			39,57,87	
I452	B	113	00056	

Riepilogo occupazione del Suolo	Superficie Dichiarata (Ha,Aa,Ca)	Superficie Riscontrata (Ha,Aa,Ca)	N. piante
100-SUPERFICIE AGRICOLA			
110-SEMINATIVO			
111-TERRENO UTILIZZATO PER COLTIVAZIONI AGRICOLE			
1111-EFA - J - AZOTOFISSATRICI			
666-SEMINATIVO	09,92,86	09,92,86	
. 152-TRIFOGLIO	09,92,86		
112-ERBA O ALTRE PIANTE ERBACEE DA FORAGGIO NON PERMANENTI			
655-ARBORETO CONSOCIABILE (CON COLTIVAZIONI ERBACEE)	00,48,74	00,48,74	
. 336-PRATO POLIFITA	00,48,74		
666-SEMINATIVO	29,27,28	29,27,29	
. 336-PRATO POLIFITA	29,27,28		
120-COLTURE PERMANENTI DIVERSE DAI PRATI PERMANENTI			
121-COLTURE FUORI AVVICENDAMENTO CHE OCCUPANO IL TERRENO PER ALMENO CINQUE ANNI E FORNISCONO RACCOLTI RIPETUTI: COLTURE ARBOREE			
651-COLTIVAZIONI ARBOREE SPECIALIZZATE	00,24,18	00,24,18	
. 801-PESCO	00,24,18		
130-PRATO PERMANENTE			
131-ERBA O ALTRE PIANTE ERBACEE DA FORAGGIO PERMANENTI			
1311-PRATI PERMANENTI CESPUGLIATI, ARBORATI E/O CON ROCCIA AFFIORANTE SENZA TARA			
638-PASCOLO SENZA TARA	02,44,88	02,44,88	
. 065-PASCOLO POLIFITA	02,44,88		
132-SPECIE ARBUSTIVE E/O ARBOREE/PRASSI LOCALI CONSOLIDATE			
1321-PRATI PERMANENTI CESPUGLIATI, ARBORATI E/O CON ROCCIA AFFIORANTE CON TARA 20%			
659-PASCOLO CON TARA FINO AL 20%	09,65,80	09,65,80	
. 063-PASCOLO POLIFITA CON ROCCIA AFFIORANTE TARA 20%	06,31,51		

Riepilogo occupazione del Suolo

	Superficie Dichiarata (Ha,Aa,Ca)	Superficie Riscontrata (Ha,Aa,Ca)	N. piante
. 103-PASCOLO ARBORATO - CESPUGLIATO TARA 20%	03,34,29		
1322-PRATI PERMANENTI CESPUGLIATI, ARBORATI E/O CON ROCCIA AFFIORANTE CON TARA 50%			
654-PASCOLO CON TARA FINO AL 50%	46,92,22	46,92,23	
. 054-PASCOLO ARBORATO - TARA 50%	46,92,22		
1323-SUPERFICIE SULLE QUALI SONO SVOLTE PRATICHE LOCALI TRADIZIONALI DI PASCOLAMENTO			
650-BOSCO	15,07,07	15,07,07	
. 218-PASCOLO CON PRATICHE TRADIZIONALI	15,07,07		
200-SUPERFICIE NON AGRICOLA			
230-USO DIVERSO DALL'AGRICOLO O FORESTALE			
660-MANUFATTI	02,70,77	02,70,77	
. MANUFATTO NON DETTAGLIATO	02,70,77		
690-ACQUE	03,39,17	03,39,17	
. 156-USO NON AGRICOLA - ALTRO	03,39,17		
780-TARE	00,08,17	00,08,17	
. 780-USO NON AGRICOLA - TARE	00,08,17		
Totale azienda	120,21,14	120,21,16	0
Di cui totale superficie non mantenuta	00,00,00	00,00,00	

PIANO DI COLTIVAZIONE - APPEZZAMENTI CULTURALI (art. 9 DM 12 gennaio 2015, n. 162)

(*) I criteri di mantenimento sono descritti secondo la codifica riportata nelle circolari AGEA ACIU.2015.141 del 20 MARZO 2015 e ACIU.2015.343 del 23 LUGLIO 2015:

- 1 = PASCOLAMENTO CON ANIMALI PROPRI
 2 = PASCOLAMENTO CON ANIMALI DI TERZI
 3 = SFALCIO MANUALE
 4 = SFALCIO MECCANIZZATO
 5 = PRATICHE CULTURALI VOLTE AL MIGLIORAMENTO
 6 = SFALCIO CON CADENZA BIENNALE
 7 = PASCOLAMENTO E SFALCIO
 8 = NESSUNA PRATICA
 9 = PRATICA ORDINARIA
 10 = PRATICA STABILITA NELL'AMBITO DELLE MISURE DI CONSERVAZIONE O DEI PIANI DI GESTIONE PRESCRITTI DAGLI ENTI GESTORI DEI SITI DI IMPORTANZA COMUNITARIA (SIC) E DELLE ZONE DI PROTEZIONE SPECIALE (ZPS).

ISOLA	Appezzamento	Occupazione del suolo - Destinazione d'uso - Uso - Qualità - Varietà	Impianto arboreo: Anno di impianto Allevamento Sesto Numero di piante	Supe. coltivata (Ha,Aa,Ca)	Data Inizio Coltivazione	Semina: Epoca Tipo		Potenzialità irrigua	Presenza strutture aziendali	Quota (m. s.l.m.)
					Data Fine Coltivazione	Colt. Princ.	Rotaz. Colt.	Tipologia impianto di irrigazione	(*) Criterio di mantenimento delle superfici	Pendenza (%)
1)	IT01/TDDMCL47A05G203W/AAA01	578208901	156 = USO NON AGRICOLA - ALTRO 000 018 = MACERI, FONTANILI E RISORGIVE 000 000	03,33,62	11/11/2018					
2)	IT01/TDDMCL47A05G203W/AAA01	578208903	054 = PASCOLO ARBORATO - TARA 50% 002 = DA FORAGGIO 009 = PASCOLO MAGRO NON AVVICENDATO PER ALMENO 5 ANNI - PERMANENTE 000 000	00,55,03	11/11/2018					
3)	IT01/TDDMCL47A05G203W/AAA01	578208905	054 = PASCOLO ARBORATO - TARA 50% 002 = DA FORAGGIO 009 = PASCOLO MAGRO NON AVVICENDATO PER ALMENO 5 ANNI - PERMANENTE 000 000	00,13,39	11/11/2018					

ISOLA	Apezzamento	Occupazione del suolo - Destinazione d'uso - Uso - Qualità - Varietà	Impianto arboreo: Anno di impianto Allevamento Sesto Numero di piante	Supe. coltivata (Ha,Aa,Ca)	Data Inizio Coltivazione	Semina: Epoca Tipo		Potenzialità irrigua	Presenza strutture aziendali	Quota (m. s.l.m.)
					Data Fine Coltivazione	Colt. Princ.	Rotaz. Colt.	Tipologia impianto di irrigazione	(*) Criterio di mantenimento delle superfici	Pendenza (%)
4)	IT01/TDDMCL47A05G203W/AAA01	578208907	054 = PASCOLO ARBORATO - TARA 50% 002 = DA FORAGGIO 009 = PASCOLO MAGRO NON AVVICENDATO PER ALMENO 5 ANNI - PERMANENTE 000 000	00,12,16	11/11/2018 10/11/2019			NO		1
5)	IT01/TDDMCL47A05G203W/AAA01	578208909	054 = PASCOLO ARBORATO - TARA 50% 002 = DA FORAGGIO 009 = PASCOLO MAGRO NON AVVICENDATO PER ALMENO 5 ANNI - PERMANENTE 000 000	30,60,09	11/11/2018 10/11/2019			NO		1
6)	IT01/TDDMCL47A05G203W/AAA01	578208911	218 = PASCOLO CON PRATICHE TRADIZIONALI 002 = DA FORAGGIO 009 = PASCOLO MAGRO NON AVVICENDATO PER ALMENO 5 ANNI - PERMANENTE 150 = COEFFICIENTE DI RIDUZIONE 50% 000	01,54,46	11/11/2018 10/11/2019			NO		1
7)	IT01/TDDMCL47A05G203W/AAA01	578208913	660 = MANUFATTI 000 000 000 000	00,53,77	11/11/2018 10/11/2019			NO		
8)	IT01/TDDMCL47A05G203W/AAA01	578208915	660 = MANUFATTI 000 000 000 000	00,08,69	11/11/2018 10/11/2019			NO		
9)	IT01/TDDMCL47A05G203W/AAA01	578208917	660 = MANUFATTI 000 000 000 000	00,00,44	11/11/2018 10/11/2019			NO		
10)	IT01/TDDMCL47A05G203W/AAA01	578208919	660 = MANUFATTI 000 000 000 000	00,10,81	11/11/2018 10/11/2019			NO		
11)	IT01/TDDMCL47A05G203W/AAA01	578208921	660 = MANUFATTI 000 000 000 000	00,63,70	11/11/2018 10/11/2019			NO		
12)	IT01/TDDMCL47A05G203W/AAA01	578208873	336 = PRATO POLIFITA 002 = DA FORAGGIO 051 = AVVICENDATO - NON PERMANENTE 044 = MISTO 000	00,27,64	11/11/2018 10/11/2019			NO		9
13)	IT01/TDDMCL47A05G203W/AAA01	578208875	336 = PRATO POLIFITA 002 = DA FORAGGIO 051 = AVVICENDATO - NON PERMANENTE 044 = MISTO 000	00,05,70	11/11/2018 10/11/2019			NO		9
14)	IT01/TDDMCL47A05G203W/AAA01	578208877	065 = PASCOLO POLIFITA 002 = DA FORAGGIO 009 = PASCOLO MAGRO NON AVVICENDATO PER ALMENO 5 ANNI - PERMANENTE 000 000	02,44,88	11/11/2018 10/11/2019			NO		1
15)	IT01/TDDMCL47A05G203W/AAA01	578208879	103 = PASCOLO ARBORATO - CESPUGLIATO TARA 20% 002 = DA FORAGGIO 009 = PASCOLO MAGRO NON AVVICENDATO PER ALMENO 5 ANNI - PERMANENTE 000 000	03,34,29	11/11/2018 10/11/2019			NO		1
16)	IT01/TDDMCL47A05G203W/AAA01	578208881	336 = PRATO POLIFITA 002 = DA FORAGGIO 051 = AVVICENDATO - NON PERMANENTE 044 = MISTO 000	00,03,12	11/11/2018 10/11/2019			NO		9

ISOLA	Appezzamento	Occupazione del suolo - Destinazione d'uso - Uso - Qualità - Varietà	Impianto arboreo: Anno di impianto Allevamento Sesto Numero di piante	Supe. coltivata (Ha,Aa,Ca)	Data Inizio	Semina: Epoca Tipo		Potenzialità irrigua	Presenza strutture aziendali	Quota (m. s.l.m.)
					Data Fine Coltivazione	Colt. Princ.	Rotaz. Colt.	Tipologia impianto di irrigazione	(*) Criterio di mantenimento delle superfici	Pendenza (%)
17)	IT01/TDDMCL47A05G203W/AAA01	578208883	336 = PRATO POLIFITA 002 = DA FORAGGIO 051 = AVVICENDATO - NON PERMANENTE 044 = MISTO 000	08,61,16	11/11/2018					
					10/11/2019		NO		9	
18)	IT01/TDDMCL47A05G203W/AAA01	578208885	336 = PRATO POLIFITA 002 = DA FORAGGIO 051 = AVVICENDATO - NON PERMANENTE 044 = MISTO 000	06,86,80	11/11/2018					
					10/11/2019		NO		9	
19)	IT01/TDDMCL47A05G203W/AAA01	578208887	336 = PRATO POLIFITA 002 = DA FORAGGIO 051 = AVVICENDATO - NON PERMANENTE 044 = MISTO 000	05,24,37	11/11/2018					
					10/11/2019		NO		9	
20)	IT01/TDDMCL47A05G203W/AAA01	578208889	336 = PRATO POLIFITA 002 = DA FORAGGIO 051 = AVVICENDATO - NON PERMANENTE 044 = MISTO 000	03,64,22	11/11/2018					
					10/11/2019		NO		9	
21)	IT01/TDDMCL47A05G203W/AAA01	578208891	336 = PRATO POLIFITA 002 = DA FORAGGIO 051 = AVVICENDATO - NON PERMANENTE 044 = MISTO 000	01,75,18	11/11/2018					
					10/11/2019		NO		9	
22)	IT01/TDDMCL47A05G203W/AAA01	578208893	336 = PRATO POLIFITA 002 = DA FORAGGIO 051 = AVVICENDATO - NON PERMANENTE 044 = MISTO 000	00,42,39	11/11/2018					
					10/11/2019		NO		9	
23)	IT01/TDDMCL47A05G203W/AAA01	578208895	336 = PRATO POLIFITA 002 = DA FORAGGIO 051 = AVVICENDATO - NON PERMANENTE 044 = MISTO 000	00,00,70	11/11/2018					
					10/11/2019		NO		9	
24)	IT01/TDDMCL47A05G203W/AAA01	578208897	336 = PRATO POLIFITA 002 = DA FORAGGIO 051 = AVVICENDATO - NON PERMANENTE 044 = MISTO 000	00,00,40	11/11/2018					
					10/11/2019		NO		9	
25)	IT01/TDDMCL47A05G203W/AAA01	578208899	801 = PESCO 005 = DA MENSA 000 000 000	00,24,18	11/11/2018					
					10/11/2019		NO		9	
26)	IT01/TDDMCL47A05G203W/AAA02	578208923	054 = PASCOLO ARBORATO - TARA 50% 002 = DA FORAGGIO 009 = PASCOLO MAGRO NON AVVICENDATO PER ALMENO 5 ANNI - PERMANENTE 000 000	00,57,35	11/11/2018					
					10/11/2019		NO		1	
27)	IT01/TDDMCL47A05G203W/AAA02	578208925	660 = MANUFATTI 000 000 000 000	00,07,10	11/11/2018					
					10/11/2019		NO			
28)	IT01/TDDMCL47A05G203W/AAA02	578208927	063 = PASCOLO POLIFITA CON ROCCIA AFFIORANTE TARA 20% 002 = DA FORAGGIO 009 = PASCOLO MAGRO NON AVVICENDATO PER ALMENO 5 ANNI - PERMANENTE 000 000	00,03,81	11/11/2018					
					10/11/2019		NO		1	
29)	IT01/TDDMCL47A05G203W/AAA02	578208929	063 = PASCOLO POLIFITA CON ROCCIA AFFIORANTE TARA 20% 002 = DA FORAGGIO 009 = PASCOLO MAGRO NON AVVICENDATO PER ALMENO 5 ANNI - PERMANENTE 000 000	00,17,91	11/11/2018					
					10/11/2019		NO		1	

ISOLA	Appezamento	Occupazione del suolo - Destinazione d'uso - Uso - Qualità - Varietà	Impianto arboreo: Anno di impianto Allevamento Sesto Numero di piante	Supe. coltivata (Ha,Aa,Ca)	Data Inizio Coltivazione	Semina: Epoca Tipo		Potenzialità irrigua	Presenza strutture aziendali	Quota (m. s.l.m.)
					Data Fine Coltivazione	Colt. Princ.	Rotaz. Colt.	Tipologia impianto di irrigazione	(*) Criterio di mantenimento delle superfici	Pendenza (%)
30)	IT01/TDDMCL47A05G203W/AAA04	578208931	336 = PRATO POLIFITA 002 = DA FORAGGIO 051 = AVVICENDATO - NON PERMANENTE 044 = MISTO 000	00,15,40	11/11/2018 10/11/2019			NO		9
31)	IT01/TDDMCL47A05G203W/AAA04	578208933	780 = USO NON AGRICOLO - TARE 000 000 000	00,08,17	11/11/2018 10/11/2019			NO		
32)	IT01/TDDMCL47A05G203W/AAA04	578208935	336 = PRATO POLIFITA 002 = DA FORAGGIO 051 = AVVICENDATO - NON PERMANENTE 044 = MISTO 000	01,43,25	11/11/2018 10/11/2019			NO		9
33)	IT01/TDDMCL47A05G203W/AAA04	578208937	336 = PRATO POLIFITA 002 = DA FORAGGIO 051 = AVVICENDATO - NON PERMANENTE 044 = MISTO 000	01,18,78	11/11/2018 10/11/2019			NO		9
34)	IT01/TDDMCL47A05G203W/AAA04	578208939	336 = PRATO POLIFITA 002 = DA FORAGGIO 051 = AVVICENDATO - NON PERMANENTE 044 = MISTO 000	00,05,82	11/11/2018 10/11/2019			NO		9
35)	IT01/TDDMCL47A05G203W/AAA04	578208941	336 = PRATO POLIFITA 002 = DA FORAGGIO 051 = AVVICENDATO - NON PERMANENTE 044 = MISTO 000	00,01,09	11/11/2018 10/11/2019			NO		9
36)	IT01/TDDMCL47A05G203W/AAA04	578208943	063 = PASCOLO POLIFITA CON ROCCIA AFFIORANTE TARA 20% 002 = DA FORAGGIO 009 = PASCOLO MAGRO NON AVVICENDATO PER ALMENO 5 ANNI - PERMANENTE 000 000	00,71,59	11/11/2018 10/11/2019			NO		1
37)	IT01/TDDMCL47A05G203W/AAA04	578208945	063 = PASCOLO POLIFITA CON ROCCIA AFFIORANTE TARA 20% 002 = DA FORAGGIO 009 = PASCOLO MAGRO NON AVVICENDATO PER ALMENO 5 ANNI - PERMANENTE 000 000	02,37,10	11/11/2018 10/11/2019			NO		1
38)	IT01/TDDMCL47A05G203W/AAA04	578208947	063 = PASCOLO POLIFITA CON ROCCIA AFFIORANTE TARA 20% 002 = DA FORAGGIO 009 = PASCOLO MAGRO NON AVVICENDATO PER ALMENO 5 ANNI - PERMANENTE 000 000	00,01,50	11/11/2018 10/11/2019			NO		1
39)	IT01/TDDMCL47A05G203W/AAA04	578208949	063 = PASCOLO POLIFITA CON ROCCIA AFFIORANTE TARA 20% 002 = DA FORAGGIO 009 = PASCOLO MAGRO NON AVVICENDATO PER ALMENO 5 ANNI - PERMANENTE 000 000	00,17,35	11/11/2018 10/11/2019			NO		1
40)	IT01/TDDMCL47A05G203W/AAA04	578208951	660 = MANUFATTI 000 000 000 000	00,05,91	11/11/2018 10/11/2019			NO		
41)	IT01/TDDMCL47A05G203W/AAA05	578208953	063 = PASCOLO POLIFITA CON ROCCIA AFFIORANTE TARA 20% 002 = DA FORAGGIO 009 = PASCOLO MAGRO NON AVVICENDATO PER ALMENO 5 ANNI - PERMANENTE 000 000	02,82,25	11/11/2018 10/11/2019			NO		1
42)	IT01/TDDMCL47A05G203W/AAA05	578208955	660 = MANUFATTI 000 000 000 000	00,07,71	11/11/2018 10/11/2019			NO		

ISOLA	Appezamento	Occupazione del suolo - Destinazione d'uso - Uso - Qualità - Varietà	Impianto arboreo: Anno di impianto Allevamento Sesto Numero di piante	Supe. coltivata (Ha,Aa,Ca)	Data Inizio Coltivazione	Semina: Epoca Tipo		Potenzialità irrigua	Presenza strutture aziendali	Quota (m. s.l.m.)
					Data Fine Coltivazione	Colt. Princ.	Rotaz. Colt.	Tipologia impianto di irrigazione	(*) Criterio di mantenimento delle superfici	Pendenza (%)
43)	IT01/TDDMCL47A05G203W/AAA06	578208957	218 = PASCOLO CON PRATICHE TRADIZIONALI 002 = DA FORAGGIO 009 = PASCOLO MAGRO NON AVVICENDATO PER ALMENO 5 ANNI - PERMANENTE 150 = COEFFICIENTE DI RIDUZIONE 50% 000	11,23,17	11/11/2018					
					10/11/2019		NO		1	
44)	IT01/TDDMCL47A05G203W/AAA06	578208959	152 = TRIFOGLIO 102 = DA FORAGGIO - EFA - AREA DI INTERESSE ECOLOGICO - COLTURE AZOTOFISSATRICI 053 = ERBAIO IN PUREZZA, ANNUALE - NON PERMANENTE 043 = DI LEGUMINOSE 000	09,92,86	11/11/2018					
					10/11/2019		NO		9	
45)	IT01/TDDMCL47A05G203W/AAA06	578208961	054 = PASCOLO ARBORATO - TARA 50% 002 = DA FORAGGIO 009 = PASCOLO MAGRO NON AVVICENDATO PER ALMENO 5 ANNI - PERMANENTE 000 000	09,14,01	11/11/2018					
					10/11/2019		NO		1	
46)	IT01/TDDMCL47A05G203W/AAA06	578208963	054 = PASCOLO ARBORATO - TARA 50% 002 = DA FORAGGIO 009 = PASCOLO MAGRO NON AVVICENDATO PER ALMENO 5 ANNI - PERMANENTE 000 000	05,79,91	11/11/2018					
					10/11/2019		NO		1	
47)	IT01/TDDMCL47A05G203W/AAA06	578208965	218 = PASCOLO CON PRATICHE TRADIZIONALI 002 = DA FORAGGIO 009 = PASCOLO MAGRO NON AVVICENDATO PER ALMENO 5 ANNI - PERMANENTE 150 = COEFFICIENTE DI RIDUZIONE 50% 000	02,29,44	11/11/2018					
					10/11/2019		NO		1	
48)	IT01/TDDMCL47A05G203W/AAA06	578208967	660 = MANUFATTI 000 000 000 000	00,84,57	11/11/2018					
					10/11/2019		NO			
49)	IT01/TDDMCL47A05G203W/AAA06	578208969	660 = MANUFATTI 000 000 000 000	00,28,07	11/11/2018					
					10/11/2019		NO			
50)	IT01/TDDMCL47A05G203W/AAA06	578208971	156 = USO NON AGRICOLO - ALTRO 000 018 = MACERI, FONTANILI E RISORGIVE 000 000	00,05,55	11/11/2018					
					10/11/2019		NO			
51)	IT01/TDDMCL47A05G203W/AAA06	578208973	054 = PASCOLO ARBORATO - TARA 50% 002 = DA FORAGGIO 009 = PASCOLO MAGRO NON AVVICENDATO PER ALMENO 5 ANNI - PERMANENTE 000 000	00,00,28	11/11/2018					
					10/11/2019		NO		1	

PIANO DI COLTIVAZIONE - PARTICELLE CATASTALI (art. 9 DM 12 gennaio 2015, n. 162)

(*) I criteri di mantenimento sono descritti secondo la codifica riportata nelle circolari AGEA ACIU.2015.141 del 20 MARZO 2015 e ACIU.2015.343 del 23 LUGLIO 2015:

- 1 = PASCOLAMENTO CON ANIMALI PROPRI
- 2 = PASCOLAMENTO CON ANIMALI DI TERZI
- 3 = SFALCIO MANUALE
- 4 = SFALCIO MECCANIZZATO
- 5 = PRATICHE CULTURALI VOLTE AL MIGLIORAMENTO
- 6 = SFALCIO CON CADENZA BIENNALE
- 7 = PASCOLAMENTO E SFALCIO
- 8 = NESSUNA PRATICA
- 9 = PRATICA ORDINARIA
- 10 = PRATICA STABILITA NELL'AMBITO DELLE MISURE DI CONSERVAZIONE O DEI PIANI DI GESTIONE PRESCRITTI DAGLI ENTI GESTORI DEI SITI DI IMPORTANZA COMUNITARIA (SIC) E DELLE ZONE DI PROTEZIONE SPECIALE (ZPS).

ISOLA	Comune	Sez.	Fog.	Occupazione del suolo - Destinazione d'uso - Uso - Qualità - Varietà	Impianto arboreo: Anno di impianto Allevamento Sesto Numero di piante	Supe. coltivata (Ha,Aa,Ca)	Data Inizio Coltivazione	Semina: Epoca Tipo		Potenzialità irrigua	Presenza strutture aziendali	Quota (m. s.l.m.)
		Part.	Sub.				Data Fine Coltivazione	Colt. Princ.	Rotaz. Colt.	Tipologia impianto di irrigazione	(*) Criterio di mantenimento delle superfici	Pendenza (%)
1)	IT01/TDDMCL47A05G203W/AAA04	SASSARI	B	111	336 = PRATO POLIFITA 002 = DA FORAGGIO 051 = AVVICENDATO - NON PERMANENTE 044 = MISTO 000	00,15,40	11/11/2018					
			00046				10/11/2019	NO	N.D.		9	3

ISOLA	Comune	Sez.	Fog.	Occupazione del suolo - Destinazione d'uso - Uso - Qualità - Varietà	Impianto arboreo: Anno di impianto Allevamento Sesto Numero di piante	Supe. coltivata (Ha,Aa,Ca)	Data Inizio Coltivazione	Semina: Epoca Tipo		Potenzialità irrigua	Presenza strutture aziendali	Quota (m. s.l.m.)	
		Part.	Sub.				Data Fine Coltivazione	Colt. Princ.	Rotaz. Colt.	Tipologia impianto di irrigazione	(*) Criterio di mantenimento delle superfici	Pendenza (%)	
2)	IT01/TDDMCL47A05G203W/AAA04	SASSARI	B	111	063 = PASCOLO POLIFITA CON ROCCIA AFFIORANTE TARA 20% 002 = DA FORAGGIO 009 = PASCOLO MAGRO NON AVVICENDATO PER ALMENO 5 ANNI - PERMANENTE	00,01,50							
			00046	000 000					NO	N.D.		1	3
3)	IT01/TDDMCL47A05G203W/AAA04	SASSARI	B	111	063 = PASCOLO POLIFITA CON ROCCIA AFFIORANTE TARA 20% 002 = DA FORAGGIO 009 = PASCOLO MAGRO NON AVVICENDATO PER ALMENO 5 ANNI - PERMANENTE	00,17,35							
			00046	000 000					NO	N.D.		1	3
4)	IT01/TDDMCL47A05G203W/AAA04	SASSARI	B	111	063 = PASCOLO POLIFITA CON ROCCIA AFFIORANTE TARA 20% 002 = DA FORAGGIO 009 = PASCOLO MAGRO NON AVVICENDATO PER ALMENO 5 ANNI - PERMANENTE	00,71,59							
			00046	000 000					NO	N.D.		1	3
5)	IT01/TDDMCL47A05G203W/AAA04	SASSARI	B	111	063 = PASCOLO POLIFITA CON ROCCIA AFFIORANTE TARA 20% 002 = DA FORAGGIO 009 = PASCOLO MAGRO NON AVVICENDATO PER ALMENO 5 ANNI - PERMANENTE	02,37,10							
			00046	000 000					NO	N.D.		1	3
6)	IT01/TDDMCL47A05G203W/AAA04	SASSARI	B	111	336 = PRATO POLIFITA 002 = DA FORAGGIO 051 = AVVICENDATO - NON PERMANENTE	00,01,09	11/11/2018	Epoca: autunno vernina		NO			
			00046	044 = MISTO 000			10/11/2019	NO	N.D.		9	3	
7)	IT01/TDDMCL47A05G203W/AAA04	SASSARI	B	111	336 = PRATO POLIFITA 002 = DA FORAGGIO 051 = AVVICENDATO - NON PERMANENTE	00,05,82	11/11/2018	Epoca: autunno vernina		NO			
			00046	044 = MISTO 000			10/11/2019	NO	N.D.		9	3	
8)	IT01/TDDMCL47A05G203W/AAA04	SASSARI	B	111	336 = PRATO POLIFITA 002 = DA FORAGGIO 051 = AVVICENDATO - NON PERMANENTE	01,18,78	11/11/2018	Epoca: autunno vernina		NO			
			00046	044 = MISTO 000			10/11/2019	NO	N.D.		9	3	
9)	IT01/TDDMCL47A05G203W/AAA04	SASSARI	B	111	336 = PRATO POLIFITA 002 = DA FORAGGIO 051 = AVVICENDATO - NON PERMANENTE	01,43,25	11/11/2018	Epoca: autunno vernina		NO			
			00046	044 = MISTO 000			10/11/2019	NO	N.D.		9	3	
10)	IT01/TDDMCL47A05G203W/AAA04	SASSARI	B	111	780 = USO NON AGRICOLO - TARE	00,08,17							
			00046	000 000 000 000					NO	N.D.		3	
11)	IT01/TDDMCL47A05G203W/AAA05	SASSARI	B	111	063 = PASCOLO POLIFITA CON ROCCIA AFFIORANTE TARA 20% 002 = DA FORAGGIO 009 = PASCOLO MAGRO NON AVVICENDATO PER ALMENO 5 ANNI - PERMANENTE	02,82,25							
			00047	000 000					NO	N.D.		1	4
12)	IT01/TDDMCL47A05G203W/AAA02	SASSARI	B	111	054 = PASCOLO ARBORATO - TARA 50% 002 = DA FORAGGIO 009 = PASCOLO MAGRO NON AVVICENDATO PER ALMENO 5 ANNI - PERMANENTE	00,57,35							
			00049	000 000					NO	N.D.		1	1
13)	IT01/TDDMCL47A05G203W/AAA02	SASSARI	B	111	063 = PASCOLO POLIFITA CON ROCCIA AFFIORANTE TARA 20% 002 = DA FORAGGIO 009 = PASCOLO MAGRO NON AVVICENDATO PER ALMENO 5 ANNI - PERMANENTE	00,03,81							
			00049	000 000					NO	N.D.		1	1
14)	IT01/TDDMCL47A05G203W/AAA02	SASSARI	B	111	063 = PASCOLO POLIFITA CON ROCCIA AFFIORANTE TARA 20% 002 = DA FORAGGIO 009 = PASCOLO MAGRO NON AVVICENDATO PER ALMENO 5 ANNI - PERMANENTE	00,17,91							
			00049	000 000					NO	N.D.		1	1

ISOLA	Comune	Sez.	Fog.	Occupazione del suolo - Destinazione d'uso - Uso - Qualità - Varietà	Impianto arboreo: Anno di impianto Allevamento Sesto Numero di piante	Supe. coltivata (Ha,Aa,Ca)	Data Inizio Coltivazione	Semina: Epoca Tipo		Potenzialità irrigua	Presenze strutture aziendali	Quota (m. s.l.m.)
		Data Fine Coltivazione	Colt. Princ.				Rotaz. Colt.	Tipologia impianto di irrigazione	(*) Criterio di mantenimento delle superfici	Pendenza (%)		
15)	IT01/TDDMCL47A05G203W/AAA01	SASSARI	B	112	065 = PASCOLO POLIFITA 002 = DA FORAGGIO 009 = PASCOLO MAGRO NON AVVICENDATO PER ALMENO 5 ANNI - PERMANENTE	02,44,88						
			00162		000 000				NO	N.D.		1 7
16)	IT01/TDDMCL47A05G203W/AAA01	SASSARI	B	112	218 = PASCOLO CON PRATICHE TRADIZIONALI 002 = DA FORAGGIO 009 = PASCOLO MAGRO NON AVVICENDATO PER ALMENO 5 ANNI - PERMANENTE	01,54,46						
			00162		150 = COEFFICIENTE DI RIDUZIONE 50% 000				NO	N.D.		1 7
17)	IT01/TDDMCL47A05G203W/AAA01	SASSARI	B	112	801 = PESCO 005 = DA MENSA	00,24,18					SI	
			00162		000 000 000		Allevamento: VASO		NO	N.D.		9 7
18)	IT01/TDDMCL47A05G203W/AAA01	SASSARI	B	112	054 = PASCOLO ARBORATO - TARA 50% 002 = DA FORAGGIO 009 = PASCOLO MAGRO NON AVVICENDATO PER ALMENO 5 ANNI - PERMANENTE	00,12,16						
			00162		000 000				NO	N.D.		1 7
19)	IT01/TDDMCL47A05G203W/AAA01	SASSARI	B	112	054 = PASCOLO ARBORATO - TARA 50% 002 = DA FORAGGIO 009 = PASCOLO MAGRO NON AVVICENDATO PER ALMENO 5 ANNI - PERMANENTE	00,13,39						
			00162		000 000				NO	N.D.		1 7
20)	IT01/TDDMCL47A05G203W/AAA01	SASSARI	B	112	054 = PASCOLO ARBORATO - TARA 50% 002 = DA FORAGGIO 009 = PASCOLO MAGRO NON AVVICENDATO PER ALMENO 5 ANNI - PERMANENTE	00,55,03						
			00162		000 000				NO	N.D.		1 7
21)	IT01/TDDMCL47A05G203W/AAA01	SASSARI	B	112	054 = PASCOLO ARBORATO - TARA 50% 002 = DA FORAGGIO 009 = PASCOLO MAGRO NON AVVICENDATO PER ALMENO 5 ANNI - PERMANENTE	30,60,09						
			00162		000 000				NO	N.D.		1 7
22)	IT01/TDDMCL47A05G203W/AAA01	SASSARI	B	112	336 = PRATO POLIFITA 002 = DA FORAGGIO 051 = AVVICENDATO - NON PERMANENTE	00,05,70	11/11/2018					
			00162		044 = MISTO 000		10/11/2019		NO	N.D.		9 7
23)	IT01/TDDMCL47A05G203W/AAA01	SASSARI	B	112	336 = PRATO POLIFITA 002 = DA FORAGGIO 051 = AVVICENDATO - NON PERMANENTE	00,27,64	11/11/2018					
			00162		044 = MISTO 000		10/11/2019		NO	N.D.		9 7
24)	IT01/TDDMCL47A05G203W/AAA01	SASSARI	B	112	103 = PASCOLO ARBORATO - CESPUGLIATO TARA 20% 002 = DA FORAGGIO 009 = PASCOLO MAGRO NON AVVICENDATO PER ALMENO 5 ANNI - PERMANENTE	03,34,29						
			00162		000 000				NO	N.D.		1 7
25)	IT01/TDDMCL47A05G203W/AAA01	SASSARI	B	112	336 = PRATO POLIFITA 002 = DA FORAGGIO 051 = AVVICENDATO - NON PERMANENTE	00,00,40	11/11/2018		Epoca: autunno vernina		NO	
			00162		044 = MISTO 000		10/11/2019		NO	N.D.		9 7
26)	IT01/TDDMCL47A05G203W/AAA01	SASSARI	B	112	336 = PRATO POLIFITA 002 = DA FORAGGIO 051 = AVVICENDATO - NON PERMANENTE	00,00,70	11/11/2018		Epoca: autunno vernina		NO	
			00162		044 = MISTO 000		10/11/2019		NO	N.D.		9 7
27)	IT01/TDDMCL47A05G203W/AAA01	SASSARI	B	112	336 = PRATO POLIFITA 002 = DA FORAGGIO 051 = AVVICENDATO - NON PERMANENTE	00,03,12	11/11/2018		Epoca: autunno vernina		NO	
			00162		044 = MISTO 000		10/11/2019		NO	N.D.		9 7

ISOLA	Comune	Sez.	Fog.	Occupazione del suolo - Destinazione d'uso - Uso - Qualità - Varietà	Impianto arboreo: Anno di impianto Allevamento Sesto Numero di piante	Supe. coltivata (Ha,Aa,Ca)	Data Inizio Coltivazione	Semina: Epoca Tipo		Potenzialità irrigua	Presenza strutture aziendali	Quota (m. s.l.m.)
		Part.	Sub.				Data Fine Coltivazione	Colt. Princ.	Rotaz. Colt.	Tipologia impianto di irrigazione	(*) Criterio di mantenimento delle superfici	Pendenza (%)
28)	IT01/TDDMCL47A05G203W/AAA01	SASSARI	B	112	336 = PRATO POLIFITA 002 = DA FORAGGIO 051 = AVVICENDATO - NON PERMANENTE 044 = MISTO 000	00,42,39	11/11/2018	Epoca: autunno vernina		NO		
			00162				10/11/2019	NO	N.D.		9	7
29)	IT01/TDDMCL47A05G203W/AAA01	SASSARI	B	112	336 = PRATO POLIFITA 002 = DA FORAGGIO 051 = AVVICENDATO - NON PERMANENTE 044 = MISTO 000	01,75,18	11/11/2018	Epoca: autunno vernina		NO		
			00162				10/11/2019	NO	N.D.		9	7
30)	IT01/TDDMCL47A05G203W/AAA01	SASSARI	B	112	336 = PRATO POLIFITA 002 = DA FORAGGIO 051 = AVVICENDATO - NON PERMANENTE 044 = MISTO 000	03,64,22	11/11/2018	Epoca: autunno vernina		NO		
			00162				10/11/2019	NO	N.D.		9	7
31)	IT01/TDDMCL47A05G203W/AAA01	SASSARI	B	112	336 = PRATO POLIFITA 002 = DA FORAGGIO 051 = AVVICENDATO - NON PERMANENTE 044 = MISTO 000	05,24,37	11/11/2018	Epoca: autunno vernina		NO		
			00162				10/11/2019	NO	N.D.		9	7
32)	IT01/TDDMCL47A05G203W/AAA01	SASSARI	B	112	336 = PRATO POLIFITA 002 = DA FORAGGIO 051 = AVVICENDATO - NON PERMANENTE 044 = MISTO 000	06,86,80	11/11/2018	Epoca: autunno vernina		NO		
			00162				10/11/2019	NO	N.D.		9	7
33)	IT01/TDDMCL47A05G203W/AAA01	SASSARI	B	112	336 = PRATO POLIFITA 002 = DA FORAGGIO 051 = AVVICENDATO - NON PERMANENTE 044 = MISTO 000	08,61,16	11/11/2018	Epoca: autunno vernina		NO		
			00162				10/11/2019	NO	N.D.		9	7
34)	IT01/TDDMCL47A05G203W/AAA01	SASSARI	B	112	156 = USO NON AGRICOLO - ALTRO 000 018 = MACERI, FONTANILI E RISORGIVE 000 000	03,33,62						
			00162					NO	N.D.			7
35)	IT01/TDDMCL47A05G203W/AAA06	SASSARI	B	113	218 = PASCOLO CON PRATICHE TRADIZIONALI 002 = DA FORAGGIO 009 = PASCOLO MAGRO NON AVVICENDATO PER ALMENO 5 ANNI - PERMANENTE 150 = COEFFICIENTE DI RIDUZIONE 50% 000	02,29,44						
			00056					NO	N.D.		1	14
36)	IT01/TDDMCL47A05G203W/AAA06	SASSARI	B	113	218 = PASCOLO CON PRATICHE TRADIZIONALI 002 = DA FORAGGIO 009 = PASCOLO MAGRO NON AVVICENDATO PER ALMENO 5 ANNI - PERMANENTE 150 = COEFFICIENTE DI RIDUZIONE 50% 000	11,23,17						
			00056					NO	N.D.		1	14
37)	IT01/TDDMCL47A05G203W/AAA06	SASSARI	B	113	054 = PASCOLO ARBORATO - TARA 50% 002 = DA FORAGGIO 009 = PASCOLO MAGRO NON AVVICENDATO PER ALMENO 5 ANNI - PERMANENTE 000 000	00,00,28						
			00056					NO	N.D.		1	14
38)	IT01/TDDMCL47A05G203W/AAA06	SASSARI	B	113	054 = PASCOLO ARBORATO - TARA 50% 002 = DA FORAGGIO 009 = PASCOLO MAGRO NON AVVICENDATO PER ALMENO 5 ANNI - PERMANENTE 000 000	05,79,91						
			00056					NO	N.D.		1	14
39)	IT01/TDDMCL47A05G203W/AAA06	SASSARI	B	113	054 = PASCOLO ARBORATO - TARA 50% 002 = DA FORAGGIO 009 = PASCOLO MAGRO NON AVVICENDATO PER ALMENO 5 ANNI - PERMANENTE 000 000	09,14,01						
			00056					NO	N.D.		1	14
40)	IT01/TDDMCL47A05G203W/AAA06	SASSARI	B	113	152 = TRIFOGLIO 102 = DA FORAGGIO - EFA - AREA DI INTERESSE ECOLOGICO - COLTURE AZOTOFISSATRICI 053 = ERBAIO IN PUREZZA, ANNUALE - NON PERMANENTE 043 = DI LEGUMINOSE 000	09,92,86	11/11/2018	Epoca: autunno vernina				
			00056				10/11/2019	NO	N.D.		9	14

ISOLA	Comune	Sez.	Fog.	Occupazione del suolo - Destinazione d'uso - Uso - Qualità - Varietà	Impianto arboreo: Anno di impianto Allevamento Sesto Numero di piante	Supe. coltivata (Ha,Aa,Ca)	Data Inizio Coltivazion	Semina: Epoca Tipo		Potenzialità irrigua	Presenza strutture aziendali	Quota (m. s.l.m.)	
		Part.	Sub.				Data Fine Coltivazion	Colt. Princ.	Rotaz. Colt.	Tipologia impianto di irrigazione	(*) Criterio di mantenimento delle superfici	Pendenza (%)	
41)	IT01/TDDMCL47A05G203W/AAA06	SASSARI	B	113	156 = USO NON AGRICOLO - ALTRO 000 018 = MACERI, FONTANILI E RISORGIVE 000 000	00,05,55							
			00056						NO	N.D.			14

DICHIARAZIONI DEL CAA

Il sottoscritto PINNA FRANCESCO, operatore dell'Ufficio 159090001 CAA Liberi Prof.- SASSARI - 001, dichiara che:

- 1) Il presente Fascicolo Aziendale e' stato costituito/aggiornato ed e' custodito in ottemperanza alle disposizioni impartite dall'Organismo Pagatore AGEA con DM 162 del 12/01/2015
- 2) Il produttore e' stato identificato a mezzo documento di riconoscimento in corso di validita' i cui riferimenti sono registrati a sistema.
- 3) Il produttore e' stato informato delle eventuali segnalazioni presenti sul sistema SIAN.
- 4) Il produttore ha firmato il presente atto.

Timbro e firma dell'operatore dell'Ufficio CAA

DICHIARAZIONI DEL PRODUTTORE O DEL LEGALE RAPPRESENTANTE

Il sottoscritto, dopo aver preso visione delle informazioni riportate nel presente atto di validazione dati, dichiara, sotto la propria responsabilita', ai sensi e per gli effetti del D.P.R. 445/2000, che le suddette informazioni descrivono puntualmente la situazione aziendale e che corrispondono alla realta'; tali informazioni sono coerenti con i documenti forniti dal sottoscritto per la costituzione e l'aggiornamento del proprio Fascicolo Aziendale.

Il sottoscritto dichiara di concordare con i risultati dei rilievi tecnici di occupazione del suolo effettuati dall'AGEA.

Il sottoscritto e' consapevole che le informazioni ed i dati riportati nelle sezioni "CONSISTENZA TERRENI", "PIANO DI COLTIVAZIONE" e "FABBRICATI" potranno essere utilizzate, ai sensi della legge n.286/2006, ai fini della dichiarazione di variazione colturale da rendere all'Agenzia delle Entrate.

Il sottoscritto e' a conoscenza che il presente atto di validazione riassuntivo dei dati forniti per la costituzione/aggiornamento del fascicolo aziendale costituisce parte integrante e sostanziale di tutte le istanze eventualmente presentate ad AGEA e che tali dati sono oggetto di specifici controlli SIGC le cui risultanze sono consultabili a sistema sul fascicolo elettronico.

Il sottoscritto e' consapevole altresì che le informazioni inserite nel fascicolo elettronico hanno efficacia per i procedimenti amministrativi a decorrere dalla data di sottoscrizione del presente atto.

Firma del produttore o del legale rappresentante

INFORMATIVA PER IL TRATTAMENTO DEI DATI PERSONALI

L'Agenzia per le Erogazioni in Agricoltura (AGEA), in qualita di Titolare del trattamento, fa presente che le informazioni di cui agli artt. 13 e 14 del Regolamento (UE) 2016/679 (GDPR) sono quelle rese nell'informativa disponibile sulla Privacy Policy pubblicata sul sito web dell'AGEA - www.agea.gov.it. Ad integrazione di dette informazioni, si fa presente che qualora il produttore abbia autorizzato, nella sezione Coordinate Bancarie di cui alla presente Scheda di Valutazione, l'Agenzia a rendere disponibili ai CAA mandatari tutti i propri dati, anche in forma aggregata per agevolare l'interlocuzione con gli Istituti di credito convenzionati ai fini della concessione di anticipazioni finanziarie sulla PAC, detta finalita si basa sul consenso al trattamento, manifestato nella suddetta sezione.

Firma del produttore o di un suo rappresentante

AGEA - FASCICOLO AZIENDALE
ATTO DI ISCRIZIONE / ATTO DI AGGIORNAMENTO
VALIDAZIONE DATI



00378254346

(D.M. 12 gennaio 2015 "Semplificazione")

Protocollo : AGEA.CAA1270.2020.0000655

Mandato :	CAA LIBERI PROF.- SASSARI - 001
Data sottoscrizione del mandato :	14/01/2003

DATI ANAGRAFICI E AZIENDALI

CUAA :	TDDMCL47A05G203W		
Partita IVA :	00858210909	Attività (codici ATECO):	01-30-0 COLTIVAZIONI AGRICOLE ASSOCIATE ALL'ALLEVAMENTO DI ANIMALI:
Denominazione :	TEDDE MARCELLO		
Forma giuridica:	DITTA INDIVIDUALE		
Titolare o Rappresentante legale:	TDDMCL47A05G203W - TEDDE MARCELLO		
Data di nascita :	05/01/1947	Comune di nascita :	OZIERI
		Prov :	SS

RECAPITO (efficace per tutti i procedimenti amministrativi con l'AGEA):

Indirizzo :	VIA ANTONIO GRAMSCI 9 07040 OLMEDO (SS)		
PEC:	marcellotedde47@pec.it		
Mail:		Telefono:	079389495

Numero Registro (RI) :		Data iscrizione registro:	18/12/1996
Sezione (ordinaria e speciale) e qualifica:			
Numero REA	SS 119100		
Attività agricola (codice e descrizione):	01-30-0 COLTIVAZIONI AGRICOLE ASSOCIATE ALL'ALLEVAMENTO DI ANIMALI: ATTIVITA' MISTA		
Data inizio	06/03/1995		
Matricola INPS :		Data iscrizione INPS:	01/01/2014

Orientamento Tecnico - Economico - OTE

OTE: 732 - AZIENDE CON POLIALLEVAMENTO AD ORIENTAMENTO

Dimensione 101154.04999999999 €

Coltura/Specie	Dimensione	u.m.	Produzione standard tot. €
PASCOLI MAGRI	6.32	Ha	918.85
FRUTTA FRESCA E BACCHE DELLA SPECIE DA CLIMI TEMPERATI	0.24	Ha	1594.76
ALTRE PIANTE FORAGGIERE	14.76	Ha	7962.86
ALTRE SUPERFICI (AREE OCCUPATE DA FABBRICATI, GIARDINI ORNAMENTALI, CORTILI, STRADE PODERALI, STAGNI, CAVE, TERRE STERILI, ECC.)	0.08	Ha	0.0
ERBAI TEMPORANEI	11.07	Ha	4818.47
PASCOLI MAGRI	46.92	Ha	6826.77
PASCOLI MAGRI	2.45	Ha	356.3
PASCOLI MAGRI	15.07	Ha	2193.19
PASCOLI MAGRI	3.34	Ha	486.39
ALTRO FORAGGIO VERDE	13.86	Ha	9370.48
	3.39	Ha	0.0
BOVINI DI MENO DI 1 ANNO: MASCHI E FEMMINE	8	N.	7785.36
BOVINI DA 1 ANNO A MENO DI 2 ANNI: MASCHI	9	N.	3750.21
BOVINI DI DUE ANNI E PIU': MASCHI	8	N.	5471.28
ALTRE VACCHE	36	N.	21752.28
ALTRI SUINI	5	N.	10030.6
LATTONZOLI DI PESO VIVI INFERIORE A 20 KG	21	N.	7981.05
SCROFE DA RIPRODUZIONE DI ALMENO 50 KG	16	N.	9855.2

RIEPILOGO DELLA COMPOSIZIONE DEL PATRIMONIO AZIENDALE (art. 3, comma 2 DM 12 gennaio 2015, n. 162)**COMPOSIZIONE TERRITORIALE****Elenco delle particelle catastali**

COMUNE	SEZ	FOG	PART	SUB	Forma di conduzione e n. protocollo	Proprietario	Cond. Parz.	Data Iniz. Cond.	Data Fine Cond.	Sup. catastale (Ha,Aa,Ca)	Sup. grafica (Ha,Aa,Ca)	Sup. condotta (Ha,Aa,Ca)
1) SASSARI	B	111	00046		PROPRIETA'	TEDDE MARCELLO	SI	10/12/2007		06,71,86	06,25,97	06,25,97
2) SASSARI	B	111	00047		PROPRIETA'	TEDDE MARCELLO	SI			02,64,30	02,89,96	02,89,96

Elenco delle particelle catastali

COMUNE	SEZ	FOG	PART	SUB	Forma di conduzione e n. protocollo	Proprietario	Cond. Parz.	Data Iniz. Cond.	Data Fine Cond.	Sup. catastale (Ha,Aa,Ca)	Sup. grafica (Ha,Aa,Ca)	Sup. condotta (Ha,Aa,Ca)
3) SASSARI	B	111	00049		PROPRIETA'	TEDDE MARCELLO	SI	09/02/2011		00,81,22	00,86,17	00,86,16
4) SASSARI	B	112	00162		PROPRIETA'	TEDDE MARCELLO	SI	01/09/2008		71,06,01	70,61,19	70,61,19
5) SASSARI	B	113	00056		PROPRIETA'	TEDDE MARCELLO	SI	11/11/2017		39,92,05	39,57,86	39,57,86

SEGNALAZIONI SUI TERRENI
VINCOLI AMMINISTRATIVI E AGRONOMICI CUI E' SOTTOPOSTA LA SUPERFICIE

Comune	Sez.	Fog.	Part.	Sub.	Vincolo su uso del suolo (occupazione, destinazione e varietà)	SIC ZPS ZVN	Zonizzazione PSR, specifiche regionali (aree A-B-C-D)	Zone Svantaggiate e Zone Montane	Tematismi Regionali	Colt. Biol.	Produzione integrata	Terreno percorso da incendi	Terreno confisc.	Data Inizio Vincolo	Data Fine Vincolo	Origine (atto amministrativo o normativo)
SASSARI	B	111	00046			ZVN: NO	C	PRESENZA								
SASSARI	B	111	00047			ZVN: NO	C	PRESENZA								
SASSARI	B	111	00049			ZVN: NO	C	PRESENZA								
SASSARI	B	112	00162			ZVN: NO	C	PRESENZA								
SASSARI	B	113	00056			ZVN: NO	C	PRESENZA								

COMPOSIZIONE ZOOTECNICA

Codice allevamento	Indirizzo	Specie allevata	Modalita' allevamento	Tipo di produzione	Auto. latte	Tipo di allevamento	Data Inizio	Data Fine	Proprietario Detentore	Data Agg. BDN	Numero capi per tipologia, età	Alle. bio.
1)	064SS408	LOC.BRUNESTICA SASSARI	BOVINI	CARNE	NO	BOVINI E BUFALINI	27/04/2007		PROPRIETARIO	02/07/2020	N di capi da 6 - 24 mesi: 9 N di capi oltre 24 mesi: 44 N di capi vacche nutrici oltre 20 mesi: 36 N di capi da 0 - 6 mesi: 8 N di capi medio: 61 N di Capi fino a 6 mesi (Vitelli): 8 N. di Capi da 6 a 24 mesi da macello: 3 N. di Capi da 6 a 24 mesi da allevamento: 6 N. di Capi di oltre 24 mesi da allevamento: 6 N. Tori: 2 N. Altre Vacche: 36	
2)	064SS408	LOC.BRUNESTICA SASSARI	SUINI	INTENSIVO	NO	SUIDI	27/01/1996		PROPRIETARIO	02/07/2020	N di capi medio: 42	

Le informazioni riportate nella sezione "COMPONENTE ZOOTECNICA" sono quelle aggiornate alla data di stampa del presente atto, tali informazioni possono non coincidere con quelle di riferimento per la richiesta di aiuti.

FABBRICATI

COMUNE	Riferimenti catastali				Conduzione	Data inizio	Data fine	Sup. (mq)	Sup. Coperta (mq)	Sup. Scoperta (mq)	Vol. (mc)	N° Posti	Utilizzatori
	SEZ	FOG	PART	SUB									
1) SASSARI	B	111	00046		PROPRIETA'	10/12/2007		591					
2) SASSARI	B	111	00047		PROPRIETA'			771					
3) SASSARI	B	111	00049		PROPRIETA'	09/02/2011		710					
4) SASSARI	B	112	00162		PROPRIETA'	01/09/2008		5377					
5) SASSARI	B	112	00162		PROPRIETA'	01/09/2008		869					
6) SASSARI	B	112	00162		PROPRIETA'	01/09/2008		6370					
7) SASSARI	B	112	00162		PROPRIETA'	01/09/2008		1081					
8) SASSARI	B	112	00162		PROPRIETA'	01/09/2008		44					
9) SASSARI	B	113	00056		PROPRIETA'	11/11/2017		8457					
10) SASSARI	B	113	00056		PROPRIETA'	11/11/2017		2807					

MEZZI DI PRODUZIONE

MANODOPERA

VINCOLI AZIENDALI

TITOLI ALL'AIUTO

I titoli definitivi vengono determinati entro il 1 aprile 2016, ai sensi dell'articolo 18 del Reg. (UE) n. 639/2014

LEGAMI ASSOCIATIVI

Organismo collettivo di adesione				
Codice Fiscale	Denominazione	Tipologia di Organismo di adesione	Attività dell'Organismo collettivo	Data di inizio validità
1) 92015030908	CONSORZIO DI DIFESA DELLE PROD.INT.DELLA PROVINCIA DI SASSARI	CONSORZIO		

ISCRIZIONE AD ALBI E REGISTRI

DOCUMENTI PRESENTI NEL FASCICOLO CARTACEO

Sezione dati	Tipologia documento	N. Protocollo	Data sottoscrizione	Data decorrenza	Data scadenza
1) IDENTITA' DEL TITOLARE	DOCUMENTO DI IDENTITA'	AGEA.CAA1270.2019.0000029		21/03/2018	05/01/2029
2) ISCRIZIONE C.C.I.A.A.	DOCUMENTAZIONE CCIAA	AGEA.CAA1270.2005.0001198		18/12/1996	
3) CODICE FISCALE	COPIA CERTIFICATO ATTRIBUZIONE C.F.	AGEA.CAA1270.2005.0001197		01/01/1985	
4) DOCUMENTAZIONE ZOOTECNICA	REGISTRO DI STALLA	AGEA.CAA1270.2005.0001916		01/02/2001	
5) DOCUMENTAZIONE ZOOTECNICA	REGISTRO DI STALLA	AGEA.CAA1270.2005.0001915		01/02/2001	
6) EPIZOOZIA SUL PATRIMONIO ZOOTECNICO	CERTIFICATO RILASCIATO DALL'AUTORITA' COMPETENTE ATTESTANTE CAUSA, SPECIE E NUMERO DI CAPI INTERESSATI ALL'EVENTO CALAMITOSO	AGEA.AACO.2005.0032314		10/01/2005	
7) EPIZOOZIA SUL PATRIMONIO ZOOTECNICO	DICHIARAZIONE SOSTITUTIVA INDICANTE: DESCRIZIONE DELL'EVENTO, PERIODO E NESSO DI CAUSALITA' CON IL MINOR PAGAMENTO	AGEA.AACO.2005.0032300		10/01/2005	
8) VINCOLO AGROAMBIENTALE INTERAGENTE CON LA PRODUTTIVITA' AZIENDALE NEL TRIENNIO	DICHIARAZIONE SOSTITUTIVA PER AZIENDA BIOLOGICA CHE HA ATTIVATO LA SPECIFICA MISURA ATTRAVERSO IL REG. 2078/92 O ATTRAVERSO IL REG. 1257/99	AGEA.AACO.2005.0032114		10/01/2005	
9) VINCOLO AGROAMBIENTALE INTERAGENTE CON LA PRODUTTIVITA' AZIENDALE NEL TRIENNIO	DICHIARAZIONE SOSTITUTIVA SULL'ADESIONE AL REG. 2078/92 O AL REG. 1257/99	AGEA.AACO.2005.0032103		10/01/2005	

COORDINATE BANCARIE

Il produttore manifesta interesse all'eventuale utilizzo della anticipazione dei contributi PAC per la Domanda Unica della campagna corrente ovvero successiva di cui al protocollo di intesa MIPAAF - ABI - AGEA del 06/05/2016 e autorizza l'AGEA a rendere disponibili al CAA mandatario tutti i propri dati, anche in forma aggregata per agevolare l'interlocuzione con gli Istituti di credito convenzionati ai fini della concessione di anticipazioni finanziarie sulla PAC. Detta autorizzazione si intende resa anche per il connesso trattamento di dati personali, ai sensi dell'art. 7 del Regolamento (UE) 2016/679 (GDPR). Per il dettaglio dell'Informativa, di cui agli artt. 13 e 14 del GDPR) si rinvia a quanto riportato in calce alla presente scheda di validazione.

IBAN	Nazione	Istituto	Agenzia	Data Registrazione
1) IT23G0100517200000000026665	ITALIA (AREA S.E.P.A.)	BANCA NAZIONALE DEL LAVORO SPA	FILIALE DI SASSARI PIAZZA D'ITALIA, 35 SASSARI	28/06/2008
2) IT42Y0305984891100000000461	ITALIA (AREA S.E.P.A.)	BANCA DI CREDITO SARDO S.P.A.	ALGHERO VIA GIOVANNI XXIII 15 ALGHERO	25/10/2012

Il sottoscritto dichiara che:

. i codici IBAN riportati sono intestati all'azienda / produttore titolare del fascicolo aziendale,

. i codici IBAN indicati identificano il rapporto corrispondente con il proprio istituto di credito e saranno utilizzati per i pagamenti degli aiuti / premi da parte dell'Organismo pagatore AGEA.

Il sottoscritto dichiara altresì di essere a conoscenza che l'Organismo Pagatore AGEA riterrà correttamente eseguiti i pagamenti effettuati utilizzando i codici IBAN sopra riepilogati (direttiva 2007/64/CE del 13/11/2007, applicata in Italia con L. n. 88/2009 e con D.Lgs. n.11 del 27/01/2010).

Firma del produttore o del legale rappresentante

CONSISTENZA TERRITORIALE AZIENDALE AL 15/05/2020 E ALLA DATA DI SOTTOSCRIZIONE DELLA PRESENTE SCHEDA

Riepilogo della consistenza terreni	N. Particelle	Superficie Totale (Ha,Aa,Ca)
1) PROPRIETA'	5	120,21,14
Totale azienda	5	120,21,14

Isole			Superficie Isola (Ha,Aa,Ca)	
Cod. Belfiore	Sezione	Foglio	Particella	Subalterno
IT01/TDDMCL47A05G203W/AAA01			70,61,19	
I452	B	112	00162	
IT01/TDDMCL47A05G203W/AAA02			00,86,17	
I452	B	111	00049	
IT01/TDDMCL47A05G203W/AAA04			06,25,96	
I452	B	111	00046	
IT01/TDDMCL47A05G203W/AAA05			02,89,96	
I452	B	111	00047	
IT01/TDDMCL47A05G203W/AAA06			39,57,87	
I452	B	113	00056	

Isole	Superficie condotta (Ha,Aa,Ca)
Identificativo Parcella di Riferimento	
IT01/TDDMCL47A05G203W/AAA01	70,61,19
IT01-18-SAR-179-AD909-Z	
IT01-18-SAR-179-AD910-G	
IT01-18-SAR-179-AD911-F	
IT01-18-SAR-179-AD913-M	
IT01-18-SAR-179-AD915-S	
IT01-18-SAR-179-AD917-W	
IT01-18-SAR-179-AD919-A	
IT01-18-SAR-179-AD920-H	
IT01-18-SAR-179-AD921-G	
IT01-18-SAR-179-AD922-L	
IT01-18-SAR-179-AD924-P	
IT01-18-SAR-179-AD926-V	
IT01-18-SAR-179-AD927-X	
IT01-18-SAR-179-AD929-B	
IT01-18-SAR-179-AD933-O	
IT01-18-SAR-179-AD934-Q	

Identificativo Parcella di Riferimento

IT01-19-SAR-179-AB748-W	
IT01-19-SAR-179-AB749-Y	
IT01-19-SAR-179-AB750-F	
IT01-19-SAR-179-AB751-E	
IT01-19-SAR-179-AB755-R	
IT01-19-SAR-179-AB756-T	
IT01-19-SAR-179-AB759-Z	
IT01-19-SAR-179-AB761-F	
IT01-19-SAR-179-AB763-M	
IT01/TDDMCL47A05G203W/AAA02	00,86,17
IT01-18-SAR-179-AD908-X	
IT01-18-SAR-179-AD923-N	
IT01-18-SAR-179-AD931-H	
IT01-18-SAR-179-AD936-W	
IT01/TDDMCL47A05G203W/AAA04	06,25,96
IT01-18-SAR-179-AD918-Y	
IT01-18-SAR-179-AD925-T	
IT01-18-SAR-179-AD930-I	
IT01-18-SAR-179-AD932-M	
IT01-18-SAR-179-AD935-U	
IT01-19-SAR-179-AB752-J	
IT01-19-SAR-179-AB753-L	
IT01-19-SAR-179-AB757-V	
IT01-19-SAR-179-AB758-X	
IT01-19-SAR-179-AB760-G	
IT01-19-SAR-179-AB764-O	
IT01/TDDMCL47A05G203W/AAA05	02,89,96
IT01-18-SAR-179-AD916-U	
IT01-19-SAR-179-AB754-N	
IT01/TDDMCL47A05G203W/AAA06	39,57,87
IT01-18-SAR-179-AD912-K	
IT01-18-SAR-179-AD914-O	
IT01-18-SAR-179-AD928-Z	

Identificativo Parcella di Riferimento

IT01-18-SAR-192-AD157-C
IT01-18-SAR-192-AD158-E
IT01-18-SAR-192-AD159-G
IT01-19-SAR-192-AB754-K
IT01-19-SAR-192-AB755-O

Riepilogo occupazione del Suolo

Superficie
Dichiarata (Ha,Aa,Ca)Superficie
Riscontrata (Ha,Aa,Ca)

N. piante

100-SUPERFICIE AGRICOLA

110-SEMINATIVO

111-TERRENO UTILIZZATO PER COLTIVAZIONI AGRICOLE

1111-EFA - J - AZOTOFISSATRICI

666-SEMINATIVO

14,75,86

14,75,86

. 152-TRIFOGLIO

14,75,86

112-ERBA O ALTRE PIANTE ERBACEE DA FORAGGIO NON PERMANENTI

655-ARBORETO CONSOCIABILE (CON COLTIVAZIONI ERBACEE)

00,48,74

00,48,74

. 336-PRATO POLIFITA

00,48,74

666-SEMINATIVO

24,44,28

24,44,28

. 336-PRATO POLIFITA

10,58,75

. 800-ERBAIO

13,85,53

120-COLTURE PERMANENTI DIVERSE DAI PRATI PERMANENTI

121-COLTURE FUORI AVVICENDAMENTO CHE OCCUPANO IL TERRENO
PER ALMENO CINQUE ANNI E FORNISCONO RACCOLTI RIPETUTI:
COLTURE ARBOREE

651-COLTIVAZIONI ARBOREE SPECIALIZZATE

00,24,18

00,24,18

. 801-PESCO

00,24,18

130-PRATO PERMANENTE

131-ERBA O ALTRE PIANTE ERBACEE DA FORAGGIO PERMANENTI

1311-PRATI PERMANENTI CESPUGLIATI, ARBORATI E/O
CON ROCCIA AFFIORANTE SENZA TARA

638-PASCOLO SENZA TARA

02,44,88

02,44,88

. 065-PASCOLO POLIFITA

02,44,88

132-SPECIE ARBUSTIVE E/O ARBOREE/PRASSI LOCALI CONSOLIDATE

1321-PRATI PERMANENTI CESPUGLIATI, ARBORATI E/O
CON ROCCIA AFFIORANTE CON TARA 20%

659-PASCOLO CON TARA FINO AL 20%

09,65,80

09,65,80

. 063-PASCOLO POLIFITA CON ROCCIA AFFIORANTE TARA 20%

06,31,51

. 103-PASCOLO ARBORATO - CESPUGLIATO TARA 20%

03,34,29

Riepilogo occupazione del Suolo
**Superficie
Dichiarata (Ha,Aa,Ca)**
**Superficie
Riscontrata (Ha,Aa,Ca)**
N. piante

 1322-PRATI PERMANENTI CESPUGLIATI, ARBORATI E/O
CON ROCCIA AFFIORANTE CON TARA 50%

654-PASCOLO CON TARA FINO AL 50%

46,91,94

46,91,94

. 054-PASCOLO ARBORATO - TARA 50%

46,91,94

 1323-SUPERFICIE SULLE QUALI SONO SVOLTE PRATICHE
LOCALI TRADIZIONALI DI PASCOLAMENTO

650-BOSCO

15,07,35

15,07,35

. 218-PASCOLO CON PRATICHE TRADIZIONALI

15,07,35

200-SUPERFICIE NON AGRICOLA

230-USO DIVERSO DALL'AGRICOLO O FORESTALE

660-MANUFATTI

02,70,77

. MANUFATTO NON DETTAGLIATO

02,70,77

690-ACQUE

03,39,17

03,39,17

. 156-USO NON AGRICOLO - ALTRO

03,39,17

780-TARE

00,08,17

00,08,17

. 780-USO NON AGRICOLO - TARE

00,08,17

Totale azienda
120,21,14
117,50,37
0
Di cui totale superficie non mantenuta
00,00,00
00,00,00
PIANO DI COLTIVAZIONE - APPEZZAMENTI CULTURALI (art. 9 DM 12 gennaio 2015, n. 162)

(*) I criteri di mantenimento sono descritti secondo la codifica riportata nelle circolari AGEA ACIU.2015.141 del 20 MARZO 2015 e ACIU.2015.343 del 23 LUGLIO 2015:

1 = PASCOLAMENTO CON ANIMALI PROPRI

2 = PASCOLAMENTO CON ANIMALI DI TERZI

3 = SFALCIO MANUALE

4 = SFALCIO MECCANIZZATO

5 = PRATICHE CULTURALI VOLTE AL MIGLIORAMENTO

6 = SFALCIO CON CADENZA BIENNALE

7 = PASCOLAMENTO E SFALCIO

8 = NESSUNA PRATICA

9 = PRATICA ORDINARIA

10 = PRATICA STABILITA NELL'AMBITO DELLE MISURE DI CONSERVAZIONE O DEI PIANI DI GESTIONE PRESCRITTI DAGLI ENTI GESTORI DEI SITI DI IMPORTANZA COMUNITARIA (SIC) E DELLE ZONE DI PROTEZIONE SPECIALE (ZPS).

ISOLA	Appezzamento	Occupazione del suolo - Destinazione d'uso - Uso - Qualità - Varietà	Impianto arboreo: Anno di impianto Allevamento Sesto Numero di piante	Supe. coltivata (Ha,Aa,Ca)	Data Inizio Coltivazione	Semina: Epoca Tipo		Potenzialità irrigua	Presenza strutture aziendali	Quota (m. s.l.m.)
					Data Fine Coltivazione	Colt. Princ.	Rotaz. Colt.	Tipologia impianto di irrigazione	(*) Criterio di mantenimento delle superfici	Pendenza (%)
1)	IT01/TDDMCL47A05G203W/AAA01	973281893	336 = PRATO POLIFITA 002 = DA FORAGGIO 051 = AVVICENDATO - NON PERMANENTE 044 = MISTO 000	00,27,64	11/11/2019					
					10/11/2020		NO	TRADIZIONALE	9	
2)	IT01/TDDMCL47A05G203W/AAA01	973281895	336 = PRATO POLIFITA 002 = DA FORAGGIO 051 = AVVICENDATO - NON PERMANENTE 044 = MISTO 000	00,05,70	11/11/2019					
					10/11/2020		NO	TRADIZIONALE	9	
3)	IT01/TDDMCL47A05G203W/AAA01	973281897	065 = PASCOLO POLIFITA 002 = DA FORAGGIO 009 = PASCOLO MAGRO NON AVVICENDATO PER ALMENO 5 ANNI - PERMANENTE 000 000	02,44,88	11/11/2019					
					10/11/2020		NO		1	
4)	IT01/TDDMCL47A05G203W/AAA01	973281899	103 = PASCOLO ARBORATO - CESPUGLIATO TARA 20% 002 = DA FORAGGIO 009 = PASCOLO MAGRO NON AVVICENDATO PER ALMENO 5 ANNI - PERMANENTE 000 000	03,34,29	11/11/2019					
					10/11/2020		NO		1	

ISOLA	Appezzamento	Occupazione del suolo - Destinazione d'uso - Uso - Qualità - Varietà	Impianto arboreo: Anno di impianto Allevamento Sesto Numero di piante	Supe. coltivata (Ha,Aa,Ca)	Data Inizio	Semina: Epoca Tipo		Potenzialità irrigua	Presenza strutture aziendali	Quota (m. s.l.m.)
					Data Fine Coltivazione	Colt. Princ.	Rotaz. Colt.	Tipologia impianto di irrigazione	(*) Criterio di mantenimento delle superfici	Pendenza (%)
5)	IT01/TDDMCL47A05G203W/AAA01	973281901	336 = PRATO POLIFITA 002 = DA FORAGGIO 051 = AVVICENDATO - NON PERMANENTE 044 = MISTO 000	00,03,12	11/11/2019					
					10/11/2020		NO	TRADIZIONALE	9	
6)	IT01/TDDMCL47A05G203W/AAA01	973281903	800 = ERBAIO 002 = DA FORAGGIO 050 = ANNUALE - NON PERMANENTE 044 = MISTO 000	08,61,16	11/11/2019					
					10/11/2020		NO	TRADIZIONALE	9	
7)	IT01/TDDMCL47A05G203W/AAA01	973281905	336 = PRATO POLIFITA 002 = DA FORAGGIO 051 = AVVICENDATO - NON PERMANENTE 044 = MISTO 000	06,86,80	11/11/2019					
					10/11/2020		NO	TRADIZIONALE	9	
8)	IT01/TDDMCL47A05G203W/AAA01	973281907	800 = ERBAIO 002 = DA FORAGGIO 050 = ANNUALE - NON PERMANENTE 044 = MISTO 000	05,24,37	11/11/2019					
					10/11/2020		NO	TRADIZIONALE	9	
9)	IT01/TDDMCL47A05G203W/AAA01	973281909	152 = TRIFOGLIO 102 = DA FORAGGIO - EFA - AREA DI INTERESSE ECOLOGICO - COLTURE AZOTOFISSATRICI 053 = ERBAIO IN PUREZZA, ANNUALE - NON PERMANENTE 043 = DI LEGUMINOSE 000	03,64,22	11/11/2019					
					10/11/2020		NO	TRADIZIONALE	9	
10)	IT01/TDDMCL47A05G203W/AAA01	973281911	336 = PRATO POLIFITA 002 = DA FORAGGIO 051 = AVVICENDATO - NON PERMANENTE 044 = MISTO 000	01,75,18	11/11/2019					
					10/11/2020		NO	TRADIZIONALE	9	
11)	IT01/TDDMCL47A05G203W/AAA01	973281913	336 = PRATO POLIFITA 002 = DA FORAGGIO 051 = AVVICENDATO - NON PERMANENTE 044 = MISTO 000	00,42,39	11/11/2019					
					10/11/2020		NO	TRADIZIONALE	9	
12)	IT01/TDDMCL47A05G203W/AAA01	973281915	336 = PRATO POLIFITA 002 = DA FORAGGIO 051 = AVVICENDATO - NON PERMANENTE 044 = MISTO 000	00,00,70	11/11/2019					
					10/11/2020		NO	TRADIZIONALE	9	
13)	IT01/TDDMCL47A05G203W/AAA01	973281917	336 = PRATO POLIFITA 002 = DA FORAGGIO 051 = AVVICENDATO - NON PERMANENTE 044 = MISTO 000	00,00,40	11/11/2019					
					10/11/2020		NO	TRADIZIONALE	9	
14)	IT01/TDDMCL47A05G203W/AAA01	973281919	801 = PESCO 005 = DA MENSA 000 000 000	00,24,18	11/11/2019					
					10/11/2020		NO		9	
15)	IT01/TDDMCL47A05G203W/AAA01	973281921	156 = USO NON AGRICOLO - ALTRO 000 018 = MACERI, FONTANILI E RISORGIVE 000 000	03,33,62	11/11/2019					
					10/11/2020		NO			
16)	IT01/TDDMCL47A05G203W/AAA01	973281923	054 = PASCOLO ARBORATO - TARA 50% 002 = DA FORAGGIO 009 = PASCOLO MAGRO NON AVVICENDATO PER ALMENO 5 ANNI - PERMANENTE 000 000	00,55,03	11/11/2019					
					10/11/2020		NO		1	
17)	IT01/TDDMCL47A05G203W/AAA01	973281925	054 = PASCOLO ARBORATO - TARA 50% 002 = DA FORAGGIO 009 = PASCOLO MAGRO NON AVVICENDATO PER ALMENO 5 ANNI - PERMANENTE 000 000	00,13,39	11/11/2019					
					10/11/2020		NO		1	

ISOLA	Appezzamento	Occupazione del suolo - Destinazione d'uso - Uso - Qualità - Varietà	Impianto arboreo: Anno di impianto Allevamento Sesto Numero di piante	Supe. coltivata (Ha,Aa,Ca)	Data Inizio Coltivazione	Semina: Epoca Tipo		Potenzialità irrigua	Presenza strutture aziendali	Quota (m. s.l.m.)
					Data Fine Coltivazione	Colt. Princ.	Rotaz. Colt.	Tipologia impianto di irrigazione	(*) Criterio di mantenimento delle superfici	Pendenza (%)
18)	IT01/TDDMCL47A05G203W/AAA01	973281927	054 = PASCOLO ARBORATO - TARA 50% 002 = DA FORAGGIO 009 = PASCOLO MAGRO NON AVVICENDATO PER ALMENO 5 ANNI - PERMANENTE 000 000	00,12,16	11/11/2019					
					10/11/2020		NO		1	
19)	IT01/TDDMCL47A05G203W/AAA01	973281929	054 = PASCOLO ARBORATO - TARA 50% 002 = DA FORAGGIO 009 = PASCOLO MAGRO NON AVVICENDATO PER ALMENO 5 ANNI - PERMANENTE 000 000	30,60,09	11/11/2019					
					10/11/2020		NO		1	
20)	IT01/TDDMCL47A05G203W/AAA01	973281931	660 = MANUFATTI 000 000 000	00,53,77	11/11/2019					
					10/11/2020		NO			
21)	IT01/TDDMCL47A05G203W/AAA01	973281933	660 = MANUFATTI 000 000 000	00,08,69	11/11/2019					
					10/11/2020		NO			
22)	IT01/TDDMCL47A05G203W/AAA01	973281935	660 = MANUFATTI 000 000 000	00,00,44	11/11/2019					
					10/11/2020		NO			
23)	IT01/TDDMCL47A05G203W/AAA01	973281937	660 = MANUFATTI 000 000 000	00,10,81	11/11/2019					
					10/11/2020		NO			
24)	IT01/TDDMCL47A05G203W/AAA01	973281939	660 = MANUFATTI 000 000 000	00,63,70	11/11/2019					
					10/11/2020		NO			
25)	IT01/TDDMCL47A05G203W/AAA01	973281941	218 = PASCOLO CON PRATICHE TRADIZIONALI 002 = DA FORAGGIO 009 = PASCOLO MAGRO NON AVVICENDATO PER ALMENO 5 ANNI - PERMANENTE 150 = COEFFICIENTE DI RIDUZIONE 50% 000	01,54,46	11/11/2019					
					10/11/2020		NO		1	
26)	IT01/TDDMCL47A05G203W/AAA02	973281943	054 = PASCOLO ARBORATO - TARA 50% 002 = DA FORAGGIO 009 = PASCOLO MAGRO NON AVVICENDATO PER ALMENO 5 ANNI - PERMANENTE 000 000	00,57,35	11/11/2019					
					10/11/2020		NO		1	
27)	IT01/TDDMCL47A05G203W/AAA02	973281945	660 = MANUFATTI 000 000 000	00,07,10	11/11/2019					
					10/11/2020		NO			
28)	IT01/TDDMCL47A05G203W/AAA02	973281947	063 = PASCOLO POLIFITA CON ROCCIA AFFIORANTE TARA 20% 002 = DA FORAGGIO 009 = PASCOLO MAGRO NON AVVICENDATO PER ALMENO 5 ANNI - PERMANENTE 000 000	00,03,81	11/11/2019					
					10/11/2020		NO		1	
29)	IT01/TDDMCL47A05G203W/AAA02	973281949	063 = PASCOLO POLIFITA CON ROCCIA AFFIORANTE TARA 20% 002 = DA FORAGGIO 009 = PASCOLO MAGRO NON AVVICENDATO PER ALMENO 5 ANNI - PERMANENTE 000 000	00,17,91	11/11/2019					
					10/11/2020		NO		1	
30)	IT01/TDDMCL47A05G203W/AAA04	973281951	336 = PRATO POLIFITA 002 = DA FORAGGIO 051 = AVVICENDATO - NON PERMANENTE 044 = MISTO 000	00,15,40	11/11/2019					
					10/11/2020		NO	TRADIZIONALE	9	

ISOLA	Appezzamento	Occupazione del suolo - Destinazione d'uso - Uso - Qualità - Varietà	Impianto arboreo: Anno di impianto Allevamento Sesto Numero di piante	Supe. coltivata (Ha,Aa,Ca)	Data Inizio	Semina: Epoca Tipo		Potenzialità irrigua	Presenza strutture aziendali	Quota (m. s.l.m.)
					Data Fine Coltivazione	Colt. Princ.	Rotaz. Colt.	Tipologia impianto di irrigazione	(*) Criterio di mantenimento delle superfici	Pendenza (%)
31)	IT01/TDDMCL47A05G203W/AAA04	780 = USO NON AGRICOLO - TARE 000 000 000 000		00,08,17	11/11/2019					
					10/11/2020		NO			
32)	IT01/TDDMCL47A05G203W/AAA04	336 = PRATO POLIFITA 002 = DA FORAGGIO 051 = AVVICENDATO - NON PERMANENTE 044 = MISTO 000		01,43,25	11/11/2019					
					10/11/2020		NO	TRADIZIONALE	9	
33)	IT01/TDDMCL47A05G203W/AAA04	152 = TRIFOGLIO 102 = DA FORAGGIO - EFA - AREA DI INTERESSE ECOLOGICO - COLTURE AZOTOFISSATRICI 053 = ERBAIO IN PUREZZA, ANNUALE - NON PERMANENTE 043 = DI LEGUMINOSE 000		01,18,78	11/11/2019					
					10/11/2020		NO	TRADIZIONALE	9	
34)	IT01/TDDMCL47A05G203W/AAA04	336 = PRATO POLIFITA 002 = DA FORAGGIO 051 = AVVICENDATO - NON PERMANENTE 044 = MISTO 000		00,05,82	11/11/2019					
					10/11/2020		NO	TRADIZIONALE	9	
35)	IT01/TDDMCL47A05G203W/AAA04	336 = PRATO POLIFITA 002 = DA FORAGGIO 051 = AVVICENDATO - NON PERMANENTE 044 = MISTO 000		00,01,09	11/11/2019					
					10/11/2020		NO	TRADIZIONALE	9	
36)	IT01/TDDMCL47A05G203W/AAA04	063 = PASCOLO POLIFITA CON ROCCIA AFFIORANTE TARA 20% 002 = DA FORAGGIO 009 = PASCOLO MAGRO NON AVVICENDATO PER ALMENO 5 ANNI - PERMANENTE 000 000		00,71,59	11/11/2019					
					10/11/2020		NO		1	
37)	IT01/TDDMCL47A05G203W/AAA04	063 = PASCOLO POLIFITA CON ROCCIA AFFIORANTE TARA 20% 002 = DA FORAGGIO 009 = PASCOLO MAGRO NON AVVICENDATO PER ALMENO 5 ANNI - PERMANENTE 000 000		02,37,10	11/11/2019					
					10/11/2020		NO		1	
38)	IT01/TDDMCL47A05G203W/AAA04	063 = PASCOLO POLIFITA CON ROCCIA AFFIORANTE TARA 20% 002 = DA FORAGGIO 009 = PASCOLO MAGRO NON AVVICENDATO PER ALMENO 5 ANNI - PERMANENTE 000 000		00,01,50	11/11/2019					
					10/11/2020		NO		1	
39)	IT01/TDDMCL47A05G203W/AAA04	063 = PASCOLO POLIFITA CON ROCCIA AFFIORANTE TARA 20% 002 = DA FORAGGIO 009 = PASCOLO MAGRO NON AVVICENDATO PER ALMENO 5 ANNI - PERMANENTE 000 000		00,17,35	11/11/2019					
					10/11/2020		NO		1	
40)	IT01/TDDMCL47A05G203W/AAA04	660 = MANUFATTI 000 000 000 000		00,05,91	11/11/2019					
					10/11/2020		NO			
41)	IT01/TDDMCL47A05G203W/AAA05	063 = PASCOLO POLIFITA CON ROCCIA AFFIORANTE TARA 20% 002 = DA FORAGGIO 009 = PASCOLO MAGRO NON AVVICENDATO PER ALMENO 5 ANNI - PERMANENTE 000 000		02,82,25	11/11/2019					
					10/11/2020		NO		1	
42)	IT01/TDDMCL47A05G203W/AAA05	660 = MANUFATTI 000 000 000 000		00,07,71	11/11/2019					
					10/11/2020		NO			
43)	IT01/TDDMCL47A05G203W/AAA06	152 = TRIFOGLIO 102 = DA FORAGGIO - EFA - AREA DI INTERESSE ECOLOGICO - COLTURE AZOTOFISSATRICI 053 = ERBAIO IN PUREZZA, ANNUALE - NON PERMANENTE 043 = DI LEGUMINOSE 000		09,92,86	11/11/2019					
					10/11/2020		NO	TRADIZIONALE	9	

ISOLA	Apezzamento	Occupazione del suolo - Destinazione d'uso - Uso - Qualità - Varietà	Impianto arboreo: Anno di impianto Allevamento Sesto Numero di piante	Supe. coltivata (Ha,Aa,Ca)	Data Inizio Coltivazione	Semina: Epoca Tipo		Potenzialità irrigua	Presenza strutture aziendali	Quota (m. s.l.m.)
					Data Fine Coltivazione	Colt. Princ.	Rotaz. Colt.	Tipologia impianto di irrigazione	(*) Criterio di mantenimento delle superfici	Pendenza (%)
44)	IT01/TDDMCL47A05G203W/AAA06	973281979	054 = PASCOLO ARBORATO - TARA 50% 002 = DA FORAGGIO 009 = PASCOLO MAGRO NON AVVICENDATO PER ALMENO 5 ANNI - PERMANENTE 000 000	09,14,01	11/11/2019 10/11/2020			NO	1	
45)	IT01/TDDMCL47A05G203W/AAA06	973281981	054 = PASCOLO ARBORATO - TARA 50% 002 = DA FORAGGIO 009 = PASCOLO MAGRO NON AVVICENDATO PER ALMENO 5 ANNI - PERMANENTE 000 000	05,79,91	11/11/2019 10/11/2020			NO	1	
46)	IT01/TDDMCL47A05G203W/AAA06	973281983	660 = MANUFATTI 000 000 000 000	00,84,57	11/11/2019 10/11/2020			NO		
47)	IT01/TDDMCL47A05G203W/AAA06	973281985	660 = MANUFATTI 000 000 000 000	00,28,07	11/11/2019 10/11/2020			NO		
48)	IT01/TDDMCL47A05G203W/AAA06	973281987	156 = USO NON AGRICOLO - ALTRO 000 018 = MACERI, FONTANILI E RISORGIVE 000 000	00,05,55	11/11/2019 10/11/2020			NO		
49)	IT01/TDDMCL47A05G203W/AAA06	973281989	218 = PASCOLO CON PRATICHE TRADIZIONALI 002 = DA FORAGGIO 009 = PASCOLO MAGRO NON AVVICENDATO PER ALMENO 5 ANNI - PERMANENTE 150 = COEFFICIENTE DI RIDUZIONE 50% 000	11,23,17	11/11/2019 10/11/2020			NO	1	
50)	IT01/TDDMCL47A05G203W/AAA06	973281991	218 = PASCOLO CON PRATICHE TRADIZIONALI 002 = DA FORAGGIO 009 = PASCOLO MAGRO NON AVVICENDATO PER ALMENO 5 ANNI - PERMANENTE 150 = COEFFICIENTE DI RIDUZIONE 50% 000	02,29,72	11/11/2019 10/11/2020			NO	1	

PIANO DI COLTIVAZIONE - PARTICELLE CATASTALI (art. 9 DM 12 gennaio 2015, n. 162)

(*) I criteri di mantenimento sono descritti secondo la codifica riportata nelle circolari AGEA ACIU.2015.141 del 20 MARZO 2015 e ACIU.2015.343 del 23 LUGLIO 2015:

- 1 = PASCOLAMENTO CON ANIMALI PROPRI
- 2 = PASCOLAMENTO CON ANIMALI DI TERZI
- 3 = SFALCIO MANUALE
- 4 = SFALCIO MECCANIZZATO
- 5 = PRATICHE CULTURALI VOLTE AL MIGLIORAMENTO
- 6 = SFALCIO CON CADENZA BIENNALE
- 7 = PASCOLAMENTO E SFALCIO
- 8 = NESSUNA PRATICA
- 9 = PRATICA ORDINARIA
- 10 = PRATICA STABILITA NELL'AMBITO DELLE MISURE DI CONSERVAZIONE O DEI PIANI DI GESTIONE PRESCRITTI DAGLI ENTI GESTORI DEI SITI DI IMPORTANZA COMUNITARIA (SIC) E DELLE ZONE DI PROTEZIONE SPECIALE (ZPS).

ISOLA	Comune	Sez.	Fog.	Occupazione del suolo - Destinazione d'uso - Uso - Qualità - Varietà	Impianto arboreo: Anno di impianto Allevamento Sesto Numero di piante	Supe. coltivata (Ha,Aa,Ca)	Data Inizio Coltivazione	Semina: Epoca Tipo		Potenzialità irrigua	Presenza strutture aziendali	Quota (m. s.l.m.)
		Part.	Sub.				Data Fine Coltivazione	Colt. Princ.	Rotaz. Colt.	Tipologia impianto di irrigazione	(*) Criterio di mantenimento delle superfici	Pendenza (%)
1)	IT01/TDDMCL47A05G203W/AAA04	SASSARI	B 111	336 = PRATO POLIFITA 002 = DA FORAGGIO 051 = AVVICENDATO - NON PERMANENTE 044 = MISTO 000	00,15,40		11/11/2019 10/11/2020	Tipo: TRADIZIONALE		NO	9	3
2)	IT01/TDDMCL47A05G203W/AAA04	SASSARI	B 111	063 = PASCOLO POLIFITA CON ROCCIA AFFIORANTE TARA 20% 002 = DA FORAGGIO 009 = PASCOLO MAGRO NON AVVICENDATO PER ALMENO 5 ANNI - PERMANENTE 000 000	00,01,50			NO	N.D.		1	3
3)	IT01/TDDMCL47A05G203W/AAA04	SASSARI	B 111	063 = PASCOLO POLIFITA CON ROCCIA AFFIORANTE TARA 20% 002 = DA FORAGGIO 009 = PASCOLO MAGRO NON AVVICENDATO PER ALMENO 5 ANNI - PERMANENTE 000 000	00,17,35			NO	N.D.		1	3

ISOLA	Comune	Sez.	Fog.	Occupazione del suolo - Destinazione d'uso - Uso - Qualità - Varietà	Impianto arboreo: Anno di impianto Allevamento Sesto Numero di piante	Supe. coltivata (Ha,Aa,Ca)	Data Inizio Cultivazione	Semina: Epoca Tipo		Potenzialità irrigua	Presenza strutture aziendali	Quota (m. s.l.m.)
		Part.	Sub.				Data Fine Cultivazione	Colt. Princ.	Rotaz. Colt.	Tipologia impianto di irrigazione	(*) Criterio di mantenimento delle superfici	Pendenza (%)
4)	IT01/TDDMCL47A05G203W/AAA04	SASSARI	B	111	063 = PASCOLO POLIFITA CON ROCCIA AFFIORANTE TARA 20% 002 = DA FORAGGIO 009 = PASCOLO MAGRO NON AVVICENDATO PER ALMENO 5 ANNI - PERMANENTE	00,71,59						
			00046	000 000					NO	N.D.	1	3
5)	IT01/TDDMCL47A05G203W/AAA04	SASSARI	B	111	063 = PASCOLO POLIFITA CON ROCCIA AFFIORANTE TARA 20% 002 = DA FORAGGIO 009 = PASCOLO MAGRO NON AVVICENDATO PER ALMENO 5 ANNI - PERMANENTE	02,37,10						
			00046	000 000					NO	N.D.	1	3
6)	IT01/TDDMCL47A05G203W/AAA04	SASSARI	B	111	152 = TRIFOGLIO 102 = DA FORAGGIO - EFA - AREA DI INTERESSE ECOLOGICO - COLTURE AZOTOFISSATRICI 053 = ERBAIO IN PUREZZA, ANNUALE - NON PERMANENTE 043 = DI LEGUMINOSE	01,18,78	11/11/2019	Epoca: autunno vernina Tipo: TRADIZIONALE		NO		
			00046	000			10/11/2020	NO	Seminativo		9	3
7)	IT01/TDDMCL47A05G203W/AAA04	SASSARI	B	111	336 = PRATO POLIFITA 002 = DA FORAGGIO 051 = AVVICENDATO - NON PERMANENTE 044 = MISTO	00,01,09	11/11/2019	Epoca: autunno vernina Tipo: TRADIZIONALE		NO		
			00046	000			10/11/2020	NO	Seminativo		9	3
8)	IT01/TDDMCL47A05G203W/AAA04	SASSARI	B	111	336 = PRATO POLIFITA 002 = DA FORAGGIO 051 = AVVICENDATO - NON PERMANENTE 044 = MISTO	00,05,82	11/11/2019	Epoca: autunno vernina Tipo: TRADIZIONALE		NO		
			00046	000			10/11/2020	NO	Seminativo		9	3
9)	IT01/TDDMCL47A05G203W/AAA04	SASSARI	B	111	336 = PRATO POLIFITA 002 = DA FORAGGIO 051 = AVVICENDATO - NON PERMANENTE 044 = MISTO	01,43,25	11/11/2019	Epoca: autunno vernina Tipo: TRADIZIONALE		NO		
			00046	000			10/11/2020	NO	Seminativo		9	3
10)	IT01/TDDMCL47A05G203W/AAA04	SASSARI	B	111	780 = USO NON AGRICOLO - TARE	00,08,17						
			00046	000 000 000					NO	N.D.		3
11)	IT01/TDDMCL47A05G203W/AAA05	SASSARI	B	111	063 = PASCOLO POLIFITA CON ROCCIA AFFIORANTE TARA 20% 002 = DA FORAGGIO 009 = PASCOLO MAGRO NON AVVICENDATO PER ALMENO 5 ANNI - PERMANENTE	02,82,25						
			00047	000 000					NO	N.D.	1	4
12)	IT01/TDDMCL47A05G203W/AAA02	SASSARI	B	111	054 = PASCOLO ARBORATO - TARA 50% 002 = DA FORAGGIO 009 = PASCOLO MAGRO NON AVVICENDATO PER ALMENO 5 ANNI - PERMANENTE	00,57,35						
			00049	000 000					NO	N.D.	1	1
13)	IT01/TDDMCL47A05G203W/AAA02	SASSARI	B	111	063 = PASCOLO POLIFITA CON ROCCIA AFFIORANTE TARA 20% 002 = DA FORAGGIO 009 = PASCOLO MAGRO NON AVVICENDATO PER ALMENO 5 ANNI - PERMANENTE	00,03,81						
			00049	000 000					NO	N.D.	1	1
14)	IT01/TDDMCL47A05G203W/AAA02	SASSARI	B	111	063 = PASCOLO POLIFITA CON ROCCIA AFFIORANTE TARA 20% 002 = DA FORAGGIO 009 = PASCOLO MAGRO NON AVVICENDATO PER ALMENO 5 ANNI - PERMANENTE	00,17,91						
			00049	000 000					NO	N.D.	1	1
15)	IT01/TDDMCL47A05G203W/AAA01	SASSARI	B	112	065 = PASCOLO POLIFITA 002 = DA FORAGGIO 009 = PASCOLO MAGRO NON AVVICENDATO PER ALMENO 5 ANNI - PERMANENTE	02,44,88				NO		
			00162	000 000					NO	Seminativo	1	7
16)	IT01/TDDMCL47A05G203W/AAA01	SASSARI	B	112	218 = PASCOLO CON PRATICHE TRADIZIONALI 002 = DA FORAGGIO 009 = PASCOLO MAGRO NON AVVICENDATO PER ALMENO 5 ANNI - PERMANENTE 150 = COEFFICIENTE DI RIDUZIONE 50%	01,54,46						
			00162	000					NO	N.D.	1	7

ISOLA	Comune	Sez.	Fog.	Occupazione del suolo - Destinazione d'uso - Uso - Qualità - Varietà	Impianto arboreo: Anno di impianto Allevamento Sesto Numero di piante	Supe. coltivata (Ha,Aa,Ca)	Data Inizio Coltivazione	Semina: Epoca Tipo		Potenzialità irrigua	Presenza strutture aziendali	Quota (m. s.l.m.)
		Part.	Sub.				Data Fine Coltivazione	Colt. Princ.	Rotaz. Colt.	Tipologia impianto di irrigazione	(*) Criterio di mantenimento delle superfici	Pendenza (%)
30)	IT01/TDDMCL47A05G203W/AAA01	SASSARI	B	112	336 = PRATO POLIFITA 002 = DA FORAGGIO 051 = AVVICENDATO - NON PERMANENTE 044 = MISTO 000	01,75,18	11/11/2019	Epoca: autunno vernina Tipo: TRADIZIONALE		NO		
			00162				10/11/2020	NO	Seminativo		9	7
31)	IT01/TDDMCL47A05G203W/AAA01	SASSARI	B	112	336 = PRATO POLIFITA 002 = DA FORAGGIO 051 = AVVICENDATO - NON PERMANENTE 044 = MISTO 000	06,86,80	11/11/2019	Epoca: autunno vernina Tipo: TRADIZIONALE		NO		
			00162				10/11/2020	NO	Seminativo		9	7
32)	IT01/TDDMCL47A05G203W/AAA01	SASSARI	B	112	800 = ERBAIO 002 = DA FORAGGIO 050 = ANNUALE - NON PERMANENTE 044 = MISTO 000	05,24,37	11/11/2019	Epoca: autunno vernina Tipo: TRADIZIONALE		NO		
			00162				10/11/2020	NO	Seminativo		9	7
33)	IT01/TDDMCL47A05G203W/AAA01	SASSARI	B	112	800 = ERBAIO 002 = DA FORAGGIO 050 = ANNUALE - NON PERMANENTE 044 = MISTO 000	08,61,16	11/11/2019	Epoca: autunno vernina Tipo: TRADIZIONALE		NO		
			00162				10/11/2020	NO	Seminativo		9	7
34)	IT01/TDDMCL47A05G203W/AAA01	SASSARI	B	112	156 = USO NON AGRICOLO - ALTRO 000 018 = MACERI, FONTANILI E RISORGIVE 000 000	03,33,62		NO	N.D.			7
35)	IT01/TDDMCL47A05G203W/AAA06	SASSARI	B	113	218 = PASCOLO CON PRATICHE TRADIZIONALI 002 = DA FORAGGIO 009 = PASCOLO MAGRO NON AVVICENDATO PER ALMENO 5 ANNI - PERMANENTE 150 = COEFFICIENTE DI RIDUZIONE 50% 000	02,29,72		NO	N.D.		1	14
36)	IT01/TDDMCL47A05G203W/AAA06	SASSARI	B	113	218 = PASCOLO CON PRATICHE TRADIZIONALI 002 = DA FORAGGIO 009 = PASCOLO MAGRO NON AVVICENDATO PER ALMENO 5 ANNI - PERMANENTE 150 = COEFFICIENTE DI RIDUZIONE 50% 000	11,23,17		NO	N.D.		1	14
37)	IT01/TDDMCL47A05G203W/AAA06	SASSARI	B	113	054 = PASCOLO ARBORATO - TARA 50% 002 = DA FORAGGIO 009 = PASCOLO MAGRO NON AVVICENDATO PER ALMENO 5 ANNI - PERMANENTE 000 000	05,79,91		NO	N.D.		1	14
38)	IT01/TDDMCL47A05G203W/AAA06	SASSARI	B	113	054 = PASCOLO ARBORATO - TARA 50% 002 = DA FORAGGIO 009 = PASCOLO MAGRO NON AVVICENDATO PER ALMENO 5 ANNI - PERMANENTE 000 000	09,14,01		NO	N.D.		1	14
39)	IT01/TDDMCL47A05G203W/AAA06	SASSARI	B	113	152 = TRIFOGLIO 102 = DA FORAGGIO - EFA - AREA DI INTERESSE ECOLOGICO - COLTURE AZOTOFISSATRICI 053 = ERBAIO IN PUREZZA, ANNUALE - NON PERMANENTE 043 = DI LEGUMINOSE 000	09,92,86	11/11/2019	Epoca: autunno vernina Tipo: TRADIZIONALE		NO		
			00056				10/11/2020	NO	Seminativo		9	14
40)	IT01/TDDMCL47A05G203W/AAA06	SASSARI	B	113	156 = USO NON AGRICOLO - ALTRO 000 018 = MACERI, FONTANILI E RISORGIVE 000 000	00,05,55		NO	N.D.			14

DICHIARAZIONI DEL CAA

Il sottoscritto CUBEDDU CLAUDIA, operatore dell'Ufficio 159090001 CAA Liberi Prof.- SASSARI - 001, dichiara che:

- 1) Il presente Fascicolo Aziendale e' stato costituito/aggiornato ed e' custodito in ottemperanza alle disposizioni impartite dall'Organismo Pagatore AGEA con DM 162 del 12/01/2015
- 2) Il produttore e' stato identificato a mezzo documento di riconoscimento in corso di validita' i cui riferimenti sono registrati a sistema.
- 3) Il produttore e' stato informato delle eventuali segnalazioni presenti sul sistema SIAN.
- 4) Il produttore ha firmato il presente atto.

Timbro e firma dell'operatore dell'Ufficio CAA

DICHIARAZIONI DEL PRODUTTORE O DEL LEGALE RAPPRESENTANTE

Il sottoscritto, dopo aver preso visione delle informazioni riportate nel presente atto di validazione dati, dichiara, sotto la propria responsabilit�, ai sensi e per gli effetti del D.P.R. 445/2000, che le suddette informazioni descrivono puntualmente la situazione aziendale e che corrispondono alla realt�; tali informazioni sono coerenti con i documenti forniti dal sottoscritto per la costituzione e l'aggiornamento del proprio Fascicolo Aziendale.

Il sottoscritto dichiara di concordare con i risultati dei rilievi tecnici di occupazione del suolo effettuati dall'AGEA.

Il sottoscritto e' consapevole che le informazioni ed i dati riportati nelle sezioni "CONSISTENZA TERRENI", "PIANO DI COLTIVAZIONE" e "FABBRICATI" potranno essere utilizzate, ai sensi della legge n.286/2006, ai fini della dichiarazione di variazione colturale da rendere all'Agenzia delle Entrate.

Il sottoscritto e' a conoscenza che il presente atto di validazione riassuntivo dei dati forniti per la costituzione/aggiornamento del fascicolo aziendale costituisce parte integrante e sostanziale di tutte le istanze eventualmente presentate ad AGEA e che tali dati sono oggetto di specifici controlli SIGC le cui risultanze sono consultabili a sistema sul fascicolo elettronico.

Il sottoscritto e' consapevole altresı che le informazioni inserite nel fascicolo elettronico hanno efficacia per i procedimenti amministrativi a decorrere dalla data di sottoscrizione del presente atto.

Firma del produttore o del legale rappresentante

TRATTAMENTO DEI DATI PERSONALI

L'Agenzia per le Erogazioni in Agricoltura (AGEA), in qualit� di Titolare del trattamento, fa presente che le informazioni di cui agli artt. 13 e 14 del Regolamento (UE) 2016/679 (GDPR) sono quelle rese nell'informativa disponibile sulla Privacy Policy pubblicata sul sito web dell'AGEA - www.agea.gov.it. Ad integrazione di dette informazioni, si fa presente che qualora il produttore abbia autorizzato, nella sezione Coordinate Bancarie di cui alla presente Scheda di Valutazione, l'Agenzia a rendere disponibili ai CAA mandatari tutti i propri dati, anche in forma aggregata per agevolare l'interlocuzione con gli Istituti di credito convenzionati ai fini della concessione di anticipazioni finanziarie sulla PAC, detta finalit� si base sul consenso al trattamento, manifestato nella suddetta sezione.

Firma del produttore o di un suo rappresentante

ARGEA - FASCICOLO AZIENDALE
ATTO DI ISCRIZIONE / ATTO DI AGGIORNAMENTO
VALIDAZIONE DATI



10378471766

(D.M. 12 gennaio 2015 "Semplificazione")

Protocollo : ARGEA.CAA1270.2021.0000573

Mandato :	CAA LIBERI PROF.- SASSARI - 001
Data sottoscrizione del mandato :	14/01/2003

DATI ANAGRAFICI E AZIENDALI

CUAA :	TDDMCL47A05G203W		
Partita IVA :	00858210909	Attività (codici ATECO):	01-30-0 COLTIVAZIONI AGRICOLE ASSOCIATE ALL'ALLEVAMENTO DI ANIMALI:
Denominazione :	TEDDE MARCELLO		
Forma giuridica:	DITTA INDIVIDUALE		
Titolare o Rappresentante legale:	TDDMCL47A05G203W - TEDDE MARCELLO		
Data di nascita :	05/01/1947	Comune di nascita :	OZIERI
		Prov :	SS

RECAPITO (efficace per tutti i procedimenti amministrativi con l'AGEA):

Indirizzo :	VIA ANTONIO GRAMSCI 9 07040 OLMEDO (SS)		
PEC:	marcellotedde47@pec.it		
Mail:		Telefono:	079389495

Numero Registro (RI) :		Data iscrizione registro:	18/12/1996
Sezione (ordinaria e speciale) e qualifica:			
Numero REA	SS 119100		
Attività agricola (codice e descrizione):	01-30-0 COLTIVAZIONI AGRICOLE ASSOCIATE ALL'ALLEVAMENTO DI ANIMALI: ATTIVITA' MISTA		
Data inizio	06/03/1995		
Matricola INPS :		Data iscrizione INPS:	01/01/1982

Orientamento Tecnico - Economico - OTE

OTE: 732 - AZIENDE CON POLIALLEVAMENTO AD ORIENTAMENTO

Dimensione 151690.05 €

Coltura/Specie	Dimensione	u.m.	Produzione standard tot. €
SUPERFICIE BOSCATATA	1.82	Ha	0.0
PASCOLI MAGRI	9.25	Ha	2630.71
FRUTTA FRESCA E BACCHE DELLA SPECIE DA CLIMI TEMPERATI	0.24	Ha	1271.49
ALTRE PIANTE FORAGGIERE	15.27	Ha	13608.53
ERBAI TEMPORANEI	1.4	Ha	1116.97
ALTRE COLTIVAZIONI PER SEMINATIVI	26.61	Ha	12572.61
PASCOLI MAGRI	77.24	Ha	21971.86
	0.11	Ha	0.0
	0.06	Ha	0.0
PASCOLI MAGRI	7.06	Ha	2008.83
PASCOLI MAGRI	15.3	Ha	4353.43
SUPERFICIE BOSCATATA	0.29	Ha	0.0
PASCOLI MAGRI	2.86	Ha	813.1
ERBAI TEMPORANEI	20.73	Ha	16597.14
	6.67	Ha	0.0
ALTRE COLTIVAZIONI PERMANENTI	0.24	Ha	455.55
BOVINI DI MENO DI 1 ANNO: MASCHI E FEMMINE	18	N.	0.0
BOVINI DA 1 ANNO A MENO DI 2 ANNI: MASCHI	4	N.	2049.6
BOVINI DI DUE ANNI E PIU': MASCHI	5	N.	4529.5
ALTRE VACCHE	35	N.	23666.65
ALTRI SUINI	24	N.	15010.8
LATTONZOLI DI PESO VIVI INFERIORE A 20 KG	0	N.	0.0
SCROFE DA RIPRODUZIONE DI ALMENO 50 KG	16	N.	29033.28

COMPOSIZIONE TERRITORIALE

Elenco delle particelle catastali

COMUNE	SEZ	FOG	PART	SUB	Forma di conduzione e n. protocollo	Proprietario	Cond. Parz.	Data Iniz. Cond.	Data Fine Cond.	Sup. catastale (Ha,Aa,Ca)	Sup. grafica (Ha,Aa,Ca)	Sup. condotta (Ha,Aa,Ca)
1) SASSARI	B	111	00046		PROPRIETA'	TEDDE MARCELLO	SI	10/12/2007		06,71,86	06,25,97	06,25,97
2) SASSARI	B	111	00047		PROPRIETA'	TEDDE MARCELLO	SI			02,64,30	02,89,96	02,89,96
3) SASSARI	B	111	00049		PROPRIETA'	TEDDE MARCELLO	SI	09/02/2011		00,81,22	00,86,17	00,86,16
4) SASSARI	B	112	00162		PROPRIETA'	TEDDE MARCELLO	SI	01/09/2008		71,06,01	70,61,19	70,61,19
5) SASSARI	B	113	00056		PROPRIETA'	TEDDE MARCELLO	SI	11/11/2017		39,92,05	39,57,86	39,57,86

SEGNALAZIONI SUI TERRENI

VINCOLI AMMINISTRATIVI E AGRONOMICI CUI E' SOTTOPOSTA LA SUPERFICIE

Comune	Sez.	Fog.	Part.	Sub.	Vincolo su uso del suolo (occupazione, destinazione e varietà)	SIC ZPS ZVN	Zonizzazione PSR, specifiche regionali (aree A-B-C-D)	Zone Svantaggiate e Zone Montane	Tematismi Regionali	Colt. Biol.	Produzione integrata	Terreno percorso da incendi	Terreno confisc.	Data Inizio Vincolo	Data Fine Vincolo	Origine (atto amministrativo o normativo)
SASSARI	B	111	00046			ZVN: NO	C	PRESENZA								
SASSARI	B	111	00047			ZVN: NO	C	PRESENZA								
SASSARI	B	111	00049			ZVN: NO	C	PRESENZA								
SASSARI	B	112	00162			ZVN: NO	C	PRESENZA								
SASSARI	B	113	00056			ZVN: NO	C	PRESENZA								

COMPOSIZIONE ZOOTECNICA

Codice allevamento	Indirizzo	Specie allevata	Modalita' allevamento	Tipo di produzione	Auto. latte	Tipo di allevamento	Data Inizio	Data Fine	Proprietario Detentore	Data Agg. BDN	Numero capi per tipologia, età	Alle. bio.
1)	064SS408	LOC.BRUNESTICA SASSARI	BOVINI	CARNE	NO	BOVINI E BUFALINI	27/04/2007		PROPRIETARIO	25/06/2021	N di capi da 6 - 24 mesi: 4 N di capi oltre 24 mesi: 40 N di capi vacche nutrici oltre 20 mesi: 35 N di capi da 0 - 6 mesi: 18 N di capi medio: 62 N di Capi fino a 6 mesi (Vitelli): 18 N. di Capi da 6 a 24 mesi da allevamento: 4 N. di Capi di oltre 24 mesi da allevamento: 3 N. Tori: 2 N. Altre Vacche: 35	

Codice allevamento	Indirizzo	Specie allevata	Modalita' allevamento	Tipo di produzione	Auto. latte	Tipo di allevamento	Data Inizio	Data Fine	Proprietario Detentore	Data Agg. BDN	Numero capi per tipologia, età	Alle. bio.
2)	064SS408	LOC.BRUNESTICA SASSARI	SUINI	INTENSIVO	RIPRODUZIONE	NO	SUIDI	27/01/1996	PROPRIETARIO	25/06/2021	N di capi medio: 40	

Le informazioni riportate nella sezione "COMPONENTE ZOOTECNICA" sono quelle aggiornate alla data di stampa del presente atto, tali informazioni possono non coincidere con quelle di riferimento per la richiesta di aiuti.

FABBRICATI

COMUNE	Riferimenti catastali				Conduzione	Data inizio	Data fine	Sup. (mq)	Sup. Coperta (mq)	Sup. Scoperta (mq)	Vol. (mc)	N° Posti	Utilizzatori
	SEZ	FOG	PART	SUB									
1) SASSARI	B	111	00046		PROPRIETA'	10/12/2007		702					
2) SASSARI	B	111	00046		PROPRIETA'	10/12/2007		591					
3) SASSARI	B	111	00047		PROPRIETA'			711					
4) SASSARI	B	111	00049		PROPRIETA'	09/02/2011		438					
5) SASSARI	B	113	00056		PROPRIETA'	11/11/2017		8457					
6) SASSARI	B	113	00056		PROPRIETA'	11/11/2017		2807					

MEZZI DI PRODUZIONE

MANODOPERA

VINCOLI AZIENDALI

TITOLI ALL'AIUTO

I titoli definitivi vengono determinati entro il 1 aprile 2016, ai sensi dell'articolo 18 del Reg. (UE) n. 639/2014

LEGAMI ASSOCIATIVI

Organismo collettivo di adesione				
Codice Fiscale	Denominazione	Tipologia di Organismo di adesione	Attività dell'Organismo collettivo	Data di inizio validità
1) 92015030908	CONSORZIO DI DIFESA DELLE ATTIVITA' AGRICOLE NORD SARDEGNA	CONSORZIO	ATTIVITA' DI ALTRE ORGANIZZAZIONI ASSOCIATIVE NCA	

ISCRIZIONE AD ALBI E REGISTRI

DOCUMENTI PRESENTI NEL FASCICOLO CARTACEO

Sezione dati	Tipologia documento	N. Protocollo	Data sottoscrizione	Data decorrenza	Data scadenza
--------------	---------------------	---------------	---------------------	-----------------	---------------

Sezione dati	Tipologia documento	N. Protocollo	Data sottoscrizione	Data decorrenza	Data scadenza
1) IDENTITA' DEL TITOLARE	DOCUMENTO DI IDENTITA'	AGEA.CAA1270.2019.0000029		21/03/2018	05/01/2029
2) ISCRIZIONE C.C.I.A.A.	DOCUMENTAZIONE CCIAA	AGEA.CAA1270.2005.0001198		18/12/1996	
3) CODICE FISCALE	COPIA CERTIFICATO ATTRIBUZIONE C.F.	AGEA.CAA1270.2005.0001197		01/01/1985	
4) DOCUMENTAZIONE ZOOTECNICA	REGISTRO DI STALLA	AGEA.CAA1270.2005.0001916		01/02/2001	
5) DOCUMENTAZIONE ZOOTECNICA	REGISTRO DI STALLA	AGEA.CAA1270.2005.0001915		01/02/2001	
6) EPIZOOZIA SUL PATRIMONIO ZOOTECNICO	CERTIFICATO RILASCIATO DALL'AUTORITA' COMPETENTE ATTESTANTE CAUSA, SPECIE E NUMERO DI CAPI INTERESSATI ALL'EVENTO CALAMITOSO	AGEA.AACO.2005.0032314		10/01/2005	
7) EPIZOOZIA SUL PATRIMONIO ZOOTECNICO	DICHIARAZIONE SOSTITUTIVA INDICANTE: DESCRIZIONE DELL'EVENTO, PERIODO E NESSO DI CAUSALITA' CON IL MINOR PAGAMENTO	AGEA.AACO.2005.0032300		10/01/2005	
8) VINCOLO AGROAMBIENTALE INTERAGENTE CON LA PRODUTTIVITA' AZIENDALE NEL TRIENNIO	DICHIARAZIONE SOSTITUTIVA PER AZIENDA BIOLOGICA CHE HA ATTIVATO LA SPECIFICA MISURA ATTRAVERSO IL REG. 2078/92 O ATTRAVERSO IL REG. 1257/99	AGEA.AACO.2005.0032114		10/01/2005	
9) VINCOLO AGROAMBIENTALE INTERAGENTE CON LA PRODUTTIVITA' AZIENDALE NEL TRIENNIO	DICHIARAZIONE SOSTITUTIVA SULL'ADESIONE AL REG. 2078/92 O AL REG. 1257/99	AGEA.AACO.2005.0032103		10/01/2005	

COORDINATE BANCARIE

Il produttore manifesta interesse all'eventuale utilizzo della anticipazione dei contributi PAC per la Domanda Unica della campagna corrente ovvero successiva di cui al protocollo di intesa MIPAAF - ABI - AGEA del 06/05/2016 e autorizza l'AGEA a rendere disponibili al CAA mandatario tutti i propri dati, anche in forma aggregata per agevolare l'interlocuzione con gli Istituti di credito convenzionati ai fini della concessione di anticipazioni finanziarie sulla PAC. Detta autorizzazione si intende resa anche per il connesso trattamento di dati personali, ai sensi dell'art. 7 del Regolamento (UE) 2016/679 (GDPR). Per il dettaglio dell'Informativa, di cui agli artt. 13 e 14 del GDPR) si rinvia a quanto riportato in calce alla presente scheda di validazione.

IBAN	Nazione	Istituto	Agenzia	Data Registrazione
1) IT23G010051720000000026665	ITALIA (AREA S.E.P.A.)	BANCA NAZIONALE DEL LAVORO SPA	FILIALE DI SASSARI PIAZZA D'ITALIA, 35 SASSARI	28/06/2008
2) IT42Y0305984891100000000461	ITALIA (AREA S.E.P.A.)	BANCA DI CREDITO SARDO S.P.A.	ALGHERO VIA GIOVANNI XXIII 15 ALGHERO	25/10/2012

Il sottoscritto dichiara che:

. i codici IBAN riportati sono intestati all'azienda / produttore titolare del fascicolo aziendale,

. i codici IBAN indicati identificano il rapporto corrispondente con il proprio istituto di credito e saranno utilizzati per i pagamenti degli aiuti / premi da parte dell'Organismo pagatore ARGEA.

Il sottoscritto dichiara altresì di essere a conoscenza che l'Organismo Pagatore ARGEA riterrà correttamente eseguiti i pagamenti effettuati utilizzando i codici IBAN sopra riepilogati (direttiva 2007/64/CE del 13/11/2007, applicata in Italia con L. n. 88/2009 e con D.Lgs. n.11 del 27/01/2010).

Firma del produttore o del legale rappresentante

Riepilogo della consistenza terreni	N. Particelle	Superficie Totale (Ha,Aa,Ca)
1) PROPRIETA'	5	120,21,14
Totale azienda	5	120,21,14

Isole			Superficie Isola (Ha,Aa,Ca)	
Cod. Belfiore	Sezione	Foglio	Particella	Subalterno
IT01/TDDMCL47A05G203W/AAA01			70,61,19	
I452	B	112	00162	
IT01/TDDMCL47A05G203W/AAA02			00,86,17	
I452	B	111	00049	
IT01/TDDMCL47A05G203W/AAA04			06,25,96	
I452	B	111	00046	
IT01/TDDMCL47A05G203W/AAA05			02,89,96	
I452	B	111	00047	
IT01/TDDMCL47A05G203W/AAA06			39,57,87	
I452	B	113	00056	

Isole	Superficie condotta (Ha,Aa,Ca)
Identificativo Parcella di Riferimento	
IT01/TDDMCL47A05G203W/AAA01	70,61,19
IT01-18-SAR-179-AD915-S	
IT01-18-SAR-179-AD919-A	
IT01-18-SAR-179-AD921-G	
IT01-18-SAR-179-AD922-L	
IT01-18-SAR-179-AD924-P	
IT01-19-SAR-179-AB749-Y	
IT01-19-SAR-179-AB756-T	
IT01-19-SAR-179-AB761-F	
IT01-19-SAR-179-AB763-M	
IT01-20-SAR-179-AW651-T	
IT01-20-SAR-179-AW652-Y	
IT01-20-SAR-179-AW653-A	
IT01-20-SAR-179-AW659-O	
IT01-20-SAR-179-AW660-V	
IT01-20-SAR-179-AW661-U	
IT01-20-SAR-179-AW662-Z	
IT01-20-SAR-179-AW663-B	

Identificativo Parcella di Riferimento

IT01-20-SAR-179-AW666-J	
IT01-20-SAR-179-AW667-L	
IT01-20-SAR-179-BI564-M	
IT01-20-SAR-179-BI565-Q	
IT01-20-SAR-179-BI566-S	
IT01-20-SAR-179-BI567-U	
IT01-20-SAR-179-BI568-W	
IT01-20-SAR-179-BI569-Y	
IT01-20-SAR-179-BI570-F	
IT01-20-SAR-179-BI571-E	
IT01-20-SAR-179-BI572-J	
IT01-20-SAR-179-BI573-L	
IT01-20-SAR-179-BI574-N	
IT01-20-SAR-179-BI983-U	
IT01-20-SAR-179-BI986-C	
IT01-20-SAR-179-BI990-P	
IT01/TDDMCL47A05G203W/AAA02	00,86,17
IT01-20-SAR-179-BI505-K	
IT01-20-SAR-179-BI506-M	
IT01-20-SAR-179-BI507-O	
IT01-20-SAR-179-BI508-Q	
IT01-20-SAR-179-BI509-S	
IT01/TDDMCL47A05G203W/AAA04	06,25,96
IT01-18-SAR-179-AD932-M	
IT01-19-SAR-179-AB753-L	
IT01-19-SAR-179-AB758-X	
IT01-20-SAR-179-AW530-Q	
IT01-20-SAR-179-AW531-P	
IT01-20-SAR-179-AW535-C	
IT01-20-SAR-179-AW536-E	
IT01-20-SAR-179-BI533-H	
IT01-20-SAR-179-BI534-J	
IT01-20-SAR-179-BI535-N	

Identificativo Parcella di Riferimento

IT01-20-SAR-179-BI536-P	
IT01/TDDMCL47A05G203W/AAA05	02,89,96
IT01-20-SAR-179-AW548-J	
IT01-20-SAR-179-BI542-G	
IT01-20-SAR-179-BI543-I	
IT01/TDDMCL47A05G203W/AAA06	39,57,87
IT01-18-SAR-179-AD912-K	
IT01-18-SAR-192-AD157-C	
IT01-18-SAR-192-AD158-E	
IT01-19-SAR-192-AB754-K	
IT01-19-SAR-192-AB755-O	
IT01-20-SAR-179-AW669-P	
IT01-20-SAR-179-BI575-R	
IT01-20-SAR-192-BJ902-I	

Riepilogo occupazione del Suolo

Superficie
Dichiarata (Ha,Aa,Ca)Superficie
Riscontrata (Ha,Aa,Ca)

N. piante

100-SUPERFICIE AGRICOLA

110-SEMINATIVO

111-TERRENO UTILIZZATO PER COLTIVAZIONI AGRICOLE

666-SEMINATIVO

26,27,53

. 666-SEMINATIVI

26,27,53

111-TERRENO UTILIZZATO PER COLTIVAZIONI AGRICOLE

1111-EFA - J - AZOTOFISSATRICI

666-SEMINATIVO

01,18,78

01,18,78

. 152-TRIFOGLIO

01,18,78

112-ERBA O ALTRE PIANTE ERBACEE DA FORAGGIO NON PERMANENTI

666-SEMINATIVO

09,92,86

09,92,86

. 800-ERBAIO

09,92,86

120-COLTURE PERMANENTI DIVERSE DAI PRATI PERMANENTI

121-COLTURE FUORI AVVICENDAMENTO CHE OCCUPANO IL TERRENO
PER ALMENO CINQUE ANNI E FORNISCONO RACCOLTI RIPETUTI:
COLTURE ARBOREE

651-COLTIVAZIONI ARBOREE SPECIALIZZATE

00,24,18

. 651-COLTIVAZIONI ARBOREE SPECIALIZZATE

00,24,18

130-PRATO PERMANENTE

131-ERBA O ALTRE PIANTE ERBACEE DA FORAGGIO PERMANENTI

Riepilogo occupazione del Suolo

	Superficie Dichiarata (Ha,Aa,Ca)	Superficie Riscontrata (Ha,Aa,Ca)	N. piante
1311-PRATI PERMANENTI CESPUGLIATI, ARBORATI E/O CON ROCCIA AFFIORANTE SENZA TARA			
638-PASCOLO SENZA TARA	04,32,42	01,58,65	
. 065-PASCOLO POLIFITA	04,32,42		
132-SPECIE ARBUSTIVE E/O ARBOREE/PRASSI LOCALI CONSOLIDATE			
1321-PRATI PERMANENTI CESPUGLIATI, ARBORATI E/O CON ROCCIA AFFIORANTE CON TARA 20%			
659-PASCOLO CON TARA FINO AL 20%	09,24,81	06,38,97	
. 063-PASCOLO POLIFITA CON ROCCIA AFFIORANTE TARA 20%	09,24,81		
1322-PRATI PERMANENTI CESPUGLIATI, ARBORATI E/O CON ROCCIA AFFIORANTE CON TARA 50%			
654-PASCOLO CON TARA FINO AL 50%	46,39,08	15,54,10	
. 054-PASCOLO ARBORATO - TARA 50%	46,39,08		
1323-SUPERFICIE SULLE QUALI SONO SVOLTE PRATICHE LOCALI TRADIZIONALI DI PASCOLAMENTO			
650-BOSCO	13,52,89	13,52,89	
. 218-PASCOLO CON PRATICHE TRADIZIONALI	13,52,89		
200-SUPERFICIE NON AGRICOLA			
210-SUPERFICI FORESTALI			
650-BOSCO	01,80,40	00,01,09	
. 650-BOSCO	01,80,40		
230-USO DIVERSO DALL'AGRICOLO O FORESTALE			
660-MANUFATTI	03,68,77		
. MANUFATTO NON DETTAGLIATO	03,68,77		
690-ACQUE	03,33,62		
. 156-USO NON AGRICOLO - ALTRO	03,33,62		
300-ELEMENTI DEL TERRITORIO STABILI			
690-ACQUE	00,05,55	00,05,55	
. 784-MACERI, STAGNI E LAGHETTI	00,05,55		
780-TARE	00,20,24		
. 785-GRUPPI DI ALBERI E BOSCHETTI	00,05,70		
. 789-MARGINI DEI CAMPI	00,14,54		
Totale azienda	120,21,13	48,22,89	0
Di cui totale superficie non mantenuta	00,00,00	00,00,00	

PIANO DI COLTIVAZIONE - APPEZZAMENTI CULTURALI (art. 9 DM 12 gennaio 2015, n. 162)

(*) I criteri di mantenimento sono descritti secondo la codifica riportata nelle circolari AGEA ACIU.2015.141 del 20 MARZO 2015 e ACIU.2015.343 del 23 LUGLIO 2015:

- 1 = PASCOLAMENTO CON ANIMALI PROPRI
- 2 = PASCOLAMENTO CON ANIMALI DI TERZI
- 3 = SFALCIO MANUALE
- 4 = SFALCIO MECCANIZZATO
- 5 = PRATICHE COLTURALI VOLTE AL MIGLIORAMENTO
- 6 = SFALCIO CON CADENZA BIENNALE
- 7 = PASCOLAMENTO E SFALCIO
- 8 = NESSUNA PRATICA
- 9 = PRATICA ORDINARIA
- 10 = PRATICA STABILITA NELL'AMBITO DELLE MISURE DI CONSERVAZIONE O DEI PIANI DI GESTIONE PRESCRITTI DAGLI ENTI GESTORI DEI SITI DI IMPORTANZA COMUNITARIA (SIC) E DELLE ZONE DI PROTEZIONE SPECIALE (ZPS).

ISOLA	Apezzamento	Occupazione del suolo - Destinazione d'uso - Uso - Qualità - Varietà	Impianto arboreo: Anno di impianto Allevamento Sesto Numero di piante	Supe. coltivata (Ha,Aa,Ca)	Data Inizio Coltivazione	Semina: Epoca Tipo		Potenzialità irrigua	Presenza strutture aziendali	Quota (m. s.l.m.)
					Data Fine Coltivazione	Colt. Princ.	Rotaz. Colt.	Tipologia impianto di irrigazione	(*) Criterio di mantenimento delle superfici	Pendenza (%)
1)	IT01/TDDMCL47A05G203W/AAA01	1131241072	054 = PASCOLO ARBORATO - TARA 50% 002 = DA FORAGGIO 009 = PASCOLO MAGRO NON AVVICENDATO PER ALMENO 5 ANNI - PERMANENTE 000 000	30,27,47	11/11/2020					
2)	IT01/TDDMCL47A05G203W/AAA01	1131241074	152 = TRIFOGLIO 102 = DA FORAGGIO - EFA - AREA DI INTERESSE ECOLOGICO - COLTURE AZOTOFISSATRICI 053 = ERBAIO IN PUREZZA, ANNUALE - NON PERMANENTE 043 = DI LEGUMINOSE 000	05,29,51	11/11/2020					
3)	IT01/TDDMCL47A05G203W/AAA01	1131241076	800 = ERBAIO 002 = DA FORAGGIO 050 = ANNUALE - NON PERMANENTE 044 = MISTO 000	03,93,48	11/11/2020					
4)	IT01/TDDMCL47A05G203W/AAA01	1131241078	103 = PASCOLO ARBORATO - CESPUGLIATO TARA 20% 002 = DA FORAGGIO 009 = PASCOLO MAGRO NON AVVICENDATO PER ALMENO 5 ANNI - PERMANENTE 000 000	02,85,84	11/11/2020					
5)	IT01/TDDMCL47A05G203W/AAA01	1131241080	065 = PASCOLO POLIFITA 002 = DA FORAGGIO 009 = PASCOLO MAGRO NON AVVICENDATO PER ALMENO 5 ANNI - PERMANENTE 000 000	02,43,02	11/11/2020					
6)	IT01/TDDMCL47A05G203W/AAA01	1131241082	218 = PASCOLO CON PRATICHE TRADIZIONALI 002 = DA FORAGGIO 009 = PASCOLO MAGRO NON AVVICENDATO PER ALMENO 5 ANNI - PERMANENTE 150 = COEFFICIENTE DI RIDUZIONE 50% 000	01,77,53	11/11/2020					
7)	IT01/TDDMCL47A05G203W/AAA01	1131241084	660 = MANUFATTI 000 000 000 000	01,15,62	11/11/2020					
8)	IT01/TDDMCL47A05G203W/AAA01	1131241086	660 = MANUFATTI 000 000 000 000	00,62,32	11/11/2020					
9)	IT01/TDDMCL47A05G203W/AAA01	1131241088	054 = PASCOLO ARBORATO - TARA 50% 002 = DA FORAGGIO 009 = PASCOLO MAGRO NON AVVICENDATO PER ALMENO 5 ANNI - PERMANENTE 000 000	00,45,35	11/11/2020					
10)	IT01/TDDMCL47A05G203W/AAA01	1131241090	065 = PASCOLO POLIFITA 002 = DA FORAGGIO 009 = PASCOLO MAGRO NON AVVICENDATO PER ALMENO 5 ANNI - PERMANENTE 000 000	00,30,75	11/11/2020					
11)	IT01/TDDMCL47A05G203W/AAA01	1131241092	650 = BOSCO 000 000 000 000	00,01,48	11/11/2020					
12)	IT01/TDDMCL47A05G203W/AAA01	1131241094	650 = BOSCO 000 000 000 000	00,00,30	11/11/2020					

ISOLA	Appezzamento	Occupazione del suolo - Destinazione d'uso - Uso - Qualità - Varietà	Impianto arboreo: Anno di impianto Allevamento Sesto Numero di piante	Supe. coltivata (Ha,Aa,Ca)	Data Inizio Coltivazione	Semina: Epoca Tipo		Potenzialità irrigua	Presenza strutture aziendali	Quota (m. s.l.m.)
					Data Fine Coltivazione	Colt. Princ.	Rotaz. Colt.	Tipologia impianto di irrigazione	(*) Criterio di mantenimento delle superfici	Pendenza (%)
13)	IT01/TDDMCL47A05G203W/AAA01	1131241096	789 = MARGINI DEI CAMPI 000 000 000 000	00,14,54	11/11/2020 10/11/2021					
14)	IT01/TDDMCL47A05G203W/AAA01	1131241098	785 = GRUPPI DI ALBERI E BOSCHETTI 000 000 000 000	00,05,70	11/11/2020 10/11/2021					
15)	IT01/TDDMCL47A05G203W/AAA01	1131241100	336 = PRATO POLIFITA 002 = DA FORAGGIO 051 = AVVICENDATO - NON PERMANENTE 044 = MISTO 000	01,39,52	11/11/2020 10/11/2021			NO	PRATICHE EQUIVALENTI	9
16)	IT01/TDDMCL47A05G203W/AAA01	1131241102	152 = TRIFOGLIO 102 = DA FORAGGIO - EFA - AREA DI INTERESSE ECOLOGICO - COLTURE AZOTOFISSATRICI 053 = ERBAIO IN PUREZZA, ANNUALE - NON PERMANENTE 043 = DI LEGUMINOSE 000	07,03,04	11/11/2020 10/11/2021			NO	MINIMUM TILLAGE	9
17)	IT01/TDDMCL47A05G203W/AAA01	1131241104	800 = ERBAIO 002 = DA FORAGGIO 050 = ANNUALE - NON PERMANENTE 044 = MISTO 000	06,86,80	11/11/2020 10/11/2021			NO	MINIMUM TILLAGE	9
18)	IT01/TDDMCL47A05G203W/AAA01	1131241106	152 = TRIFOGLIO 102 = DA FORAGGIO - EFA - AREA DI INTERESSE ECOLOGICO - COLTURE AZOTOFISSATRICI 053 = ERBAIO IN PUREZZA, ANNUALE - NON PERMANENTE 043 = DI LEGUMINOSE 000	01,75,18	11/11/2020 10/11/2021			NO	MINIMUM TILLAGE	9
19)	IT01/TDDMCL47A05G203W/AAA01	1131241108	801 = PESCO 005 = DA MENSA 000 000 000	00,24,18	11/11/2020 10/11/2021			NO		9
20)	IT01/TDDMCL47A05G203W/AAA01	1131241110	156 = USO NON AGRICOLO - ALTRO 000 018 = MACERI, FONTANILI E RISORGIVE 000 000	03,33,62	11/11/2020 10/11/2021				NO	
21)	IT01/TDDMCL47A05G203W/AAA01	1131241112	054 = PASCOLO ARBORATO - TARA 50% 002 = DA FORAGGIO 009 = PASCOLO MAGRO NON AVVICENDATO PER ALMENO 5 ANNI - PERMANENTE 000 000	00,12,16	11/11/2020 10/11/2021				NO	1
22)	IT01/TDDMCL47A05G203W/AAA01	1131241114	660 = MANUFATTI 000 000 000 000	00,53,77	11/11/2020 10/11/2021				NO	
23)	IT01/TDDMCL47A05G203W/AAA02	1131241116	054 = PASCOLO ARBORATO - TARA 50% 002 = DA FORAGGIO 009 = PASCOLO MAGRO NON AVVICENDATO PER ALMENO 5 ANNI - PERMANENTE 000 000	00,53,08	11/11/2020 10/11/2021				NO	1
24)	IT01/TDDMCL47A05G203W/AAA02	1131241118	063 = PASCOLO POLIFITA CON ROCCIA AFFIORANTE TARA 20% 002 = DA FORAGGIO 009 = PASCOLO MAGRO NON AVVICENDATO PER ALMENO 5 ANNI - PERMANENTE 000 000	00,17,82	11/11/2020 10/11/2021				NO	1
25)	IT01/TDDMCL47A05G203W/AAA02	1131241120	054 = PASCOLO ARBORATO - TARA 50% 002 = DA FORAGGIO 009 = PASCOLO MAGRO NON AVVICENDATO PER ALMENO 5 ANNI - PERMANENTE 000 000	00,07,10	11/11/2020 10/11/2021				NO	1

ISOLA	Appezzamento	Occupazione del suolo - Destinazione d'uso - Uso - Qualità - Varietà	Impianto arboreo: Anno di impianto Allevamento Sesto Numero di piante	Supe. coltivata (Ha,Aa,Ca)	Data Inizio Coltivazione	Semina: Epoca Tipo		Potenzialità irrigua	Presenza strutture aziendali	Quota (m. s.l.m.)
					Data Fine Coltivazione	Colt. Princ.	Rotaz. Colt.	Tipologia impianto di irrigazione	(*) Criterio di mantenimento delle superfici	Pendenza (%)
26)	IT01/TDDMCL47A05G203W/AAA02	1131241122	660 = MANUFATTI 000 000 000 000	00,04,38	11/11/2020 10/11/2021					
27)	IT01/TDDMCL47A05G203W/AAA02	1131241124	063 = PASCOLO POLIFITA CON ROCCIA AFFIORANTE TARA 20% 002 = DA FORAGGIO 009 = PASCOLO MAGRO NON AVVICENDATO PER ALMENO 5 ANNI - PERMANENTE 000 000	00,03,79	11/11/2020 10/11/2021				1	
28)	IT01/TDDMCL47A05G203W/AAA04	1131241126	065 = PASCOLO POLIFITA 002 = DA FORAGGIO 009 = PASCOLO MAGRO NON AVVICENDATO PER ALMENO 5 ANNI - PERMANENTE 000 000	01,58,65	11/11/2020 10/11/2021				1	
29)	IT01/TDDMCL47A05G203W/AAA04	1131241128	650 = BOSCO 000 000 000	00,01,09	11/11/2020 10/11/2021					
30)	IT01/TDDMCL47A05G203W/AAA04	1131241130	063 = PASCOLO POLIFITA CON ROCCIA AFFIORANTE TARA 20% 002 = DA FORAGGIO 009 = PASCOLO MAGRO NON AVVICENDATO PER ALMENO 5 ANNI - PERMANENTE 000 000	02,30,08	11/11/2020 10/11/2021				1	
31)	IT01/TDDMCL47A05G203W/AAA04	1131241132	063 = PASCOLO POLIFITA CON ROCCIA AFFIORANTE TARA 20% 002 = DA FORAGGIO 009 = PASCOLO MAGRO NON AVVICENDATO PER ALMENO 5 ANNI - PERMANENTE 000 000	00,15,49	11/11/2020 10/11/2021				1	
32)	IT01/TDDMCL47A05G203W/AAA04	1131241134	660 = MANUFATTI 000 000 000 000	00,07,02	11/11/2020 10/11/2021					
33)	IT01/TDDMCL47A05G203W/AAA04	1131241136	152 = TRIFOGLIO 102 = DA FORAGGIO - EFA - AREA DI INTERESSE ECOLOGICO - COLTURE AZOTOFISSATRICI 053 = ERBAIO IN PUREZZA, ANNUALE - NON PERMANENTE 043 = DI LEGUMINOSE 000	01,18,78	11/11/2020 10/11/2021			MINIMUM TILLAGE	9	
34)	IT01/TDDMCL47A05G203W/AAA04	1131241138	063 = PASCOLO POLIFITA CON ROCCIA AFFIORANTE TARA 20% 002 = DA FORAGGIO 009 = PASCOLO MAGRO NON AVVICENDATO PER ALMENO 5 ANNI - PERMANENTE 000 000	00,71,59	11/11/2020 10/11/2021				1	
35)	IT01/TDDMCL47A05G203W/AAA04	1131241140	063 = PASCOLO POLIFITA CON ROCCIA AFFIORANTE TARA 20% 002 = DA FORAGGIO 009 = PASCOLO MAGRO NON AVVICENDATO PER ALMENO 5 ANNI - PERMANENTE 000 000	00,17,35	11/11/2020 10/11/2021				1	
36)	IT01/TDDMCL47A05G203W/AAA04	1131241142	660 = MANUFATTI 000 000 000 000	00,05,91	11/11/2020 10/11/2021					
37)	IT01/TDDMCL47A05G203W/AAA05	1131241144	063 = PASCOLO POLIFITA CON ROCCIA AFFIORANTE TARA 20% 002 = DA FORAGGIO 009 = PASCOLO MAGRO NON AVVICENDATO PER ALMENO 5 ANNI - PERMANENTE 000 000	02,75,14	11/11/2020 10/11/2021				1	
38)	IT01/TDDMCL47A05G203W/AAA05	1131241146	063 = PASCOLO POLIFITA CON ROCCIA AFFIORANTE TARA 20% 002 = DA FORAGGIO 009 = PASCOLO MAGRO NON AVVICENDATO PER ALMENO 5 ANNI - PERMANENTE 000 000	00,07,71	11/11/2020 10/11/2021				1	

ISOLA	Appezamento	Occupazione del suolo - Destinazione d'uso - Uso - Qualità - Varietà	Impianto arboreo: Anno di impianto Allevamento Sesto Numero di piante	Supe. coltivata (Ha,Aa,Ca)	Data Inizio Coltivazione	Semina: Epoca Tipo		Potenzialità irrigua	Presenza strutture aziendali	Quota (m. s.l.m.)
					Data Fine Coltivazione	Colt. Princ.	Rotaz. Colt.	Tipologia impianto di irrigazione	(*) Criterio di mantenimento delle superfici	Pendenza (%)
39)	IT01/TDDMCL47A05G203W/AAA05	1131241148	660 = MANUFATTI 000 000 000 000	00,07,11	11/11/2020 10/11/2021					
40)	IT01/TDDMCL47A05G203W/AAA06	1131241150	800 = ERBAIO 002 = DA FORAGGIO 050 = ANNUALE - NON PERMANENTE 044 = MISTO 000	09,92,86	11/11/2020 10/11/2021		NO	MINIMUM TILLAGE	9	
41)	IT01/TDDMCL47A05G203W/AAA06	1131241152	054 = PASCOLO ARBORATO - TARA 50% 002 = DA FORAGGIO 009 = PASCOLO MAGRO NON AVVICENDATO PER ALMENO 5 ANNI - PERMANENTE 000 000	09,14,01	11/11/2020 10/11/2021		NO		1	
42)	IT01/TDDMCL47A05G203W/AAA06	1131241154	054 = PASCOLO ARBORATO - TARA 50% 002 = DA FORAGGIO 009 = PASCOLO MAGRO NON AVVICENDATO PER ALMENO 5 ANNI - PERMANENTE 000 000	05,79,91	11/11/2020 10/11/2021		NO		1	
43)	IT01/TDDMCL47A05G203W/AAA06	1131241156	660 = MANUFATTI 000 000 000 000	00,84,57	11/11/2020 10/11/2021		NO			
44)	IT01/TDDMCL47A05G203W/AAA06	1131241158	660 = MANUFATTI 000 000 000 000	00,28,07	11/11/2020 10/11/2021		NO			
45)	IT01/TDDMCL47A05G203W/AAA06	1131241160	784 = MACERI, STAGNI E LAGHETTI 000 000 000 000	00,05,55	11/11/2020 10/11/2021		NO			
46)	IT01/TDDMCL47A05G203W/AAA06	1131241162	218 = PASCOLO CON PRATICHE TRADIZIONALI 002 = DA FORAGGIO 009 = PASCOLO MAGRO NON AVVICENDATO PER ALMENO 5 ANNI - PERMANENTE 150 = COEFFICIENTE DI RIDUZIONE 50% 000	11,23,17	11/11/2020 10/11/2021		NO		1	
47)	IT01/TDDMCL47A05G203W/AAA06	1131241164	218 = PASCOLO CON PRATICHE TRADIZIONALI 002 = DA FORAGGIO 009 = PASCOLO MAGRO NON AVVICENDATO PER ALMENO 5 ANNI - PERMANENTE 150 = COEFFICIENTE DI RIDUZIONE 50% 000	02,29,72	11/11/2020 10/11/2021		NO		1	

PIANO DI COLTIVAZIONE - PARTICELLE CATASTALI (art. 9 DM 12 gennaio 2015, n. 162)

(*) I criteri di mantenimento sono descritti secondo la codifica riportata nelle circolari AGEA ACIU.2015.141 del 20 MARZO 2015 e ACIU.2015.343 del 23 LUGLIO 2015:

- 1 = PASCOLAMENTO CON ANIMALI PROPRI
- 2 = PASCOLAMENTO CON ANIMALI DI TERZI
- 3 = SFALCIO MANUALE
- 4 = SFALCIO MECCANIZZATO
- 5 = PRATICHE CULTURALI VOLTE AL MIGLIORAMENTO
- 6 = SFALCIO CON CADENZA BIENNALE
- 7 = PASCOLAMENTO E SFALCIO
- 8 = NESSUNA PRATICA
- 9 = PRATICA ORDINARIA
- 10 = PRATICA STABILITA NELL'AMBITO DELLE MISURE DI CONSERVAZIONE O DEI PIANI DI GESTIONE PRESCRITTI DAGLI ENTI GESTORI DEI SITI DI IMPORTANZA COMUNITARIA (SIC) E DELLE ZONE DI PROTEZIONE SPECIALE (ZPS).

ISOLA	Comune	Sez.	Fog.	Occupazione del suolo - Destinazione d'uso - Uso - Qualità - Varietà	Impianto arboreo: Anno di impianto Allevamento Sesto Numero di piante	Supe. coltivata (Ha,Aa,Ca)	Data Inizio Coltivazione	Semina: Epoca Tipo		Potenzialità irrigua	Presenza strutture aziendali	Quota (m. s.l.m.)	
		Part.	Sub.				Data Fine Coltivazione	Colt. Princ.	Rotaz. Colt.	Tipologia impianto di irrigazione	(*) Criterio di mantenimento delle superfici	Pendenza (%)	
1)	IT01/TDDMCL47A05G203W/AAA04	SASSARI	B	111	065 = PASCOLO POLIFITA 002 = DA FORAGGIO 009 = PASCOLO MAGRO NON AVVICENDATO PER ALMENO 5 ANNI - PERMANENTE 000 000	01,58,65				NO			
			00046						NO	Seminativo		1	3

ISOLA	Comune	Sez.	Fog.	Occupazione del suolo - Destinazione d'uso - Uso - Qualità - Varietà	Impianto arboreo: Anno di impianto Allevamento Sesto Numero di piante	Supe. coltivata (Ha,Aa,Ca)	Data Inizio Coltivazione	Semina: Epoca Tipo		Potenzialità irrigua	Presenza strutture aziendali	Quota (m. s.l.m.)
		Part.	Sub.				Data Fine Coltivazione	Colt. Princ.	Rotaz. Colt.	Tipologia impianto di irrigazione	(*) Criterio di mantenimento delle superfici	Pendenza (%)
15)	IT01/TDDMCL47A05G203W/AAA01	SASSARI	B	112	065 = PASCOLO POLIFITA 002 = DA FORAGGIO 009 = PASCOLO MAGRO NON AVVICENDATO PER ALMENO 5 ANNI - PERMANENTE	02,43,02						7
			00162		000 000				NO			
16)	IT01/TDDMCL47A05G203W/AAA01	SASSARI	B	112	650 = BOSCO	00,00,30						7
			00162		000 000 000				NO			
17)	IT01/TDDMCL47A05G203W/AAA01	SASSARI	B	112	650 = BOSCO	00,01,48						7
			00162		000 000 000				NO			
18)	IT01/TDDMCL47A05G203W/AAA01	SASSARI	B	112	650 = BOSCO	01,77,53						7
			00162		000 000 000				NO			
19)	IT01/TDDMCL47A05G203W/AAA01	SASSARI	B	112	651 = COLTIVAZIONI ARBOREE SPECIALIZZATE	00,24,18						7
			00162		000 000 000				NO			
20)	IT01/TDDMCL47A05G203W/AAA01	SASSARI	B	112	054 = PASCOLO ARBORATO - TARA 50% 002 = DA FORAGGIO 009 = PASCOLO MAGRO NON AVVICENDATO PER ALMENO 5 ANNI - PERMANENTE	00,12,16						7
			00162		000 000				NO			
21)	IT01/TDDMCL47A05G203W/AAA01	SASSARI	B	112	054 = PASCOLO ARBORATO - TARA 50% 002 = DA FORAGGIO 009 = PASCOLO MAGRO NON AVVICENDATO PER ALMENO 5 ANNI - PERMANENTE	00,45,35						7
			00162		000 000				NO			
22)	IT01/TDDMCL47A05G203W/AAA01	SASSARI	B	112	054 = PASCOLO ARBORATO - TARA 50% 002 = DA FORAGGIO 009 = PASCOLO MAGRO NON AVVICENDATO PER ALMENO 5 ANNI - PERMANENTE	30,27,47						7
			00162		000 000				NO			
23)	IT01/TDDMCL47A05G203W/AAA01	SASSARI	B	112	063 = PASCOLO POLIFITA CON ROCCIA AFFIORANTE TARA 20% 002 = DA FORAGGIO 009 = PASCOLO MAGRO NON AVVICENDATO PER ALMENO 5 ANNI - PERMANENTE	02,85,84						7
			00162		000 000				NO			
24)	IT01/TDDMCL47A05G203W/AAA01	SASSARI	B	112	666 = SEMINATIVI	01,75,18	27/06/2021		Epoca: primaverile estiva Tipo: MINIMUM TILLAGE	NO		7
			00162		000 000 000				NO	Seminativo		
25)	IT01/TDDMCL47A05G203W/AAA01	SASSARI	B	112	666 = SEMINATIVI	03,93,48	27/06/2021		Epoca: primaverile estiva Tipo: MINIMUM TILLAGE	NO		7
			00162		000 000 000				NO	Seminativo		
26)	IT01/TDDMCL47A05G203W/AAA01	SASSARI	B	112	666 = SEMINATIVI	05,29,51	27/06/2021		Epoca: primaverile estiva Tipo: MINIMUM TILLAGE	NO		7
			00162		000 000 000				NO	Seminativo		
27)	IT01/TDDMCL47A05G203W/AAA01	SASSARI	B	112	666 = SEMINATIVI	06,86,80	27/06/2021		Epoca: primaverile estiva Tipo: MINIMUM TILLAGE	NO		7
			00162		000 000 000				NO	Seminativo		

ISOLA	Comune	Sez.	Fog.	Occupazione del suolo - Destinazione d'uso - Uso - Qualità - Varietà	Impianto arboreo: Anno di impianto Allevamento Sesto Numero di piante	Supe. coltivata (Ha,Aa,Ca)	Data Inizio Coltivazion	Semina: Epoca Tipo		Potenzialità irrigua	Presenza strutture aziendali	Quota (m. s.l.m.)
		Part.	Sub.				Data Fine Coltivazion	Colt. Princ.	Rotaz. Colt.	Tipologia impianto di irrigazione	(*) Criterio di mantenimento delle superfici	Pendenza (%)
28)	IT01/TDDMCL47A05G203W/AAA01	SASSARI	B	112	666 = SEMINATIVI 000 000 000 000	08,42,56	27/06/2021	Epoca: primaverale estiva Tipo: MINIMUM TILLAGE		NO		7
			00162					NO	Seminativo			
29)	IT01/TDDMCL47A05G203W/AAA01	SASSARI	B	112	156 = USO NON AGRICOLO - ALTRO 000 018 = MACERI, FONTANILI E RISORGIVE 000 000	03,33,62				NO		7
			00162					NO				
30)	IT01/TDDMCL47A05G203W/AAA01	SASSARI	B	112	785 = GRUPPI DI ALBERI E BOSCHETTI 000 000 000 000	00,05,70				NO		7
			00162					NO				
31)	IT01/TDDMCL47A05G203W/AAA01	SASSARI	B	112	789 = MARGINI DEI CAMPI 000 000 000 000	00,14,54				NO		7
			00162					NO				
32)	IT01/TDDMCL47A05G203W/AAA06	SASSARI	B	113	218 = PASCOLO CON PRATICHE TRADIZIONALI 002 = DA FORAGGIO 009 = PASCOLO MAGRO NON AVVICENDATO PER ALMENO 5 ANNI - PERMANENTE 150 = COEFFICIENTE DI RIDUZIONE 50% 000	02,29,72		NO	N.D.		1	14
			00056					NO	N.D.		1	14
33)	IT01/TDDMCL47A05G203W/AAA06	SASSARI	B	113	218 = PASCOLO CON PRATICHE TRADIZIONALI 002 = DA FORAGGIO 009 = PASCOLO MAGRO NON AVVICENDATO PER ALMENO 5 ANNI - PERMANENTE 150 = COEFFICIENTE DI RIDUZIONE 50% 000	11,23,17		NO	N.D.		1	14
			00056					NO	N.D.		1	14
34)	IT01/TDDMCL47A05G203W/AAA06	SASSARI	B	113	054 = PASCOLO ARBORATO - TARA 50% 002 = DA FORAGGIO 009 = PASCOLO MAGRO NON AVVICENDATO PER ALMENO 5 ANNI - PERMANENTE 000 000	05,79,91		NO	N.D.		1	14
			00056					NO	N.D.		1	14
35)	IT01/TDDMCL47A05G203W/AAA06	SASSARI	B	113	054 = PASCOLO ARBORATO - TARA 50% 002 = DA FORAGGIO 009 = PASCOLO MAGRO NON AVVICENDATO PER ALMENO 5 ANNI - PERMANENTE 000 000	09,14,01		NO	N.D.		1	14
			00056					NO	N.D.		1	14
36)	IT01/TDDMCL47A05G203W/AAA06	SASSARI	B	113	800 = ERBAIO 002 = DA FORAGGIO 050 = ANNUALE - NON PERMANENTE 044 = MISTO 000	09,92,86	11/11/2020	Epoca: autunno vernina Tipo: MINIMUM TILLAGE		NO		
			00056				10/11/2021	NO	Seminativo		9	14
37)	IT01/TDDMCL47A05G203W/AAA06	SASSARI	B	113	784 = MACERI, STAGNI E LAGHETTI 000 000 000 000	00,05,55				NO	N.D.	14
			00056					NO	N.D.			

DICHIARAZIONI DEL CAA

Il sottoscritto PINNA FRANCESCO, operatore dell'Ufficio 159090001 CAA Liberi Prof.- SASSARI - 001, dichiara che:

- 1) Il presente Fascicolo Aziendale e' stato costituito/aggiornato ed e' custodito in ottemperanza alle disposizioni impartite dall'Organismo Pagatore ARGEA con DM 162 del 12/01/2015
- 2) Il produttore e' stato identificato a mezzo documento di riconoscimento in corso di validita' i cui riferimenti sono registrati a sistema.
- 3) Il produttore e' stato informato delle eventuali segnalazioni presenti sul sistema SIAN.
- 4) Il produttore ha firmato il presente atto.

Timbro e firma dell'operatore dell'Ufficio CAA

DICHIARAZIONI DEL PRODUTTORE O DEL LEGALE RAPPRESENTANTE

Il sottoscritto, dopo aver preso visione delle informazioni riportate nel presente atto di validazione dati, dichiara, sotto la propria responsabilita', ai sensi e per gli effetti del D.P.R. 445/2000, che le suddette informazioni descrivono puntualmente la situazione aziendale e che corrispondono alla realta'; tali informazioni sono coerenti con i documenti forniti dal sottoscritto per la costituzione e l'aggiornamento del proprio Fascicolo Aziendale.

Avverso i risultati dei rilievi tecnici di occupazione del suolo il sottoscritto ha presentato istanza di riesame n. 10311024854 del 27/06/2021.

E' tuttavia consapevole che il riconoscimento dell'uso del suolo riportato nella presente scheda di validazione per le superfici oggetto di istanza di riesame e' subordinato all'accoglimento dell'istanza stessa.

Il sottoscritto e' consapevole che le informazioni ed i dati riportati nelle sezioni "CONSISTENZA TERRENI", "PIANO DI COLTIVAZIONE" e "FABBRICATI" potranno essere utilizzate, ai sensi della legge n.286/2006, ai fini della dichiarazione di variazione colturale da rendere all'Agenzia delle Entrate.

Il sottoscritto e' a conoscenza che il presente atto di validazione riassuntivo dei dati forniti per la costituzione/aggiornamento del fascicolo aziendale costituisce parte integrante e sostanziale di tutte le istanze eventualmente presentate ad ARGEA e che tali dati sono oggetto di specifici controlli SIGC le cui risultanze sono consultabili a sistema sul fascicolo elettronico.

Il sottoscritto e' consapevole altresì che le informazioni inserite nel fascicolo elettronico hanno efficacia per i procedimenti amministrativi a decorrere dalla data di sottoscrizione del presente atto.

Firma del produttore o del legale rappresentante

TRATTAMENTO DEI DATI PERSONALI

L'Agenzia per le Erogazioni in Agricoltura (AGEA), in qualità di Titolare del trattamento, fa presente che le informazioni di cui agli artt. 13 e 14 del Regolamento (UE) 2016/679 (GDPR) sono quelle rese nell'informativa disponibile sulla Privacy Policy pubblicata sul sito web dell'AGEA - www.agea.gov.it. Ad integrazione di dette informazioni, si fa presente che qualora il produttore abbia autorizzato, nella sezione Coordinate Bancarie di cui alla presente Scheda di Valutazione, l'Agenzia a rendere disponibili ai CAA mandatari tutti i propri dati, anche in forma aggregata per agevolare l'interlocuzione con gli Istituti di credito convenzionati ai fini della concessione di anticipazioni finanziarie sulla PAC, detta finalità si basa sul consenso al trattamento, manifestato nella suddetta sezione.

Firma del produttore o di un suo rappresentante

ALLEGATO 3

FASCICOLO AZIENDALE SINI GIOVANNI

**AGEA - FASCICOLO AZIENDALE
ATTO DI ISCRIZIONE / ATTO DI AGGIORNAMENTO
VALIDAZIONE DATI**



90377544631

(D.M. 12 gennaio 2015 "Semplificazione")

Protocollo : AGEA.CAA1270.2019.0000424

Mandato :	CAA LIBERI PROF.- SASSARI - 001
Data sottoscrizione del mandato :	17/03/2006

DATI ANAGRAFICI E AZIENDALI

CUAA :	SNIGNN75D03A192D		
Partita IVA :	01873100901	Attività (codici ATECO):	01-45-00 ALLEVAMENTO DI OVINI E CAPRINI
Denominazione :	SINI GIOVANNI		
Forma giuridica:	DITTA INDIVIDUALE		
Titolare o Rappresentante legale:	SNIGNN75D03A192D - SINI GIOVANNI		
Data di nascita :	03/04/1975	Comune di nascita :	ALGHERO
		Prov :	SS

RECAPITO (efficace per tutti i procedimenti amministrativi con l'AGEA):	
Indirizzo :	VIA SASSARI 18 07040 OLMEDO (SS)
PEC:	GIOVANNISINI75@PEC.IT
Mail:	Telefono:

Numero Registro (RI) :	Data iscrizione registro:	13/12/1999
Sezione (ordinaria e speciale) e qualifica:		
Numero REA	SS 131603	
Attività agricola (codice e descrizione):	01-45-00 ALLEVAMENTO DI OVINI E CAPRINI	
Data inizio	01/10/1999	
Matricola INPS :	00706844	Data iscrizione INPS:

Orientamento Tecnico - Economico - OTE

OTE: 481 - AZIENDE OVINE SPECIALIZZATE

Dimensione 38936.27 €

Coltura/Specie	Dimensione	u.m.	Produzione standard tot. €
PASCOLI MAGRI	8.49	Ha	1235.44
SUPERFICIE BOSCATI	0.37	Ha	0.0
ALTRE PIANTE FORAGGIERE	3.51	Ha	1891.57
ERBAI TEMPORANEI	7.77	Ha	3380.14
PASCOLI MAGRI	26.63	Ha	3874.8
PASCOLI MAGRI	0.69	Ha	100.38
ALTRE PIANTE FORAGGIERE	0.1	Ha	51.36
ALTRE COLTIVAZIONI PERMANENTI	0.22	Ha	334.46
ALTRI OVINI	162	N.	28068.12

RIEPILOGO DELLA COMPOSIZIONE DEL PATRIMONIO AZIENDALE (art. 3, comma 2 DM 12 gennaio 2015, n. 162)**COMPOSIZIONE TERRITORIALE****Elenco delle particelle catastali**

COMUNE	SEZ	FOG	PART	SUB	Forma di conduzione e n. protocollo	Proprietario	Cond. Parz.	Data Iniz. Cond.	Data Fine Cond.	Sup. catastale (Ha,Aa,Ca)	Sup. grafica (Ha,Aa,Ca)	Sup. condotta (Ha,Aa,Ca)
1) OLMEDO		1	00109		COMODATO AGEA.CAA1270.2015.0001202	ARCAI GIANLUCA	SI	01/01/2015	31/12/2020	02,18,77	02,19,79	02,19,79
2) OLMEDO		1	00511		COMODATO AGEA.CAA1270.2015.0001200	SINI ITALINO	SI	01/01/2015	31/12/2020	01,37,74	01,38,67	01,38,67
3) OLMEDO		1	00514		COMODATO AGEA.CAA1270.2015.0001200		SI	18/01/2016	31/12/2020	00,09,66	00,09,59	00,09,59
4) OLMEDO		1	00731		COMODATO AGEA.CAA1270.2015.0001202		SI	11/11/2016	31/12/2020	01,14,77	01,18,50	01,18,50
5) OLMEDO		1	00732		COMODATO AGEA.CAA1270.2015.0001202		NO	01/09/2015	31/12/2020	00,26,55	00,27,03	00,26,55
6) OLMEDO		8	00003		AFFITTO AGEA.CAA1270.2017.0000420	SARDU GIOVANNI MARIA	SI	01/01/2017	31/12/2021	02,39,19	02,39,40	02,39,40
7) OLMEDO		8	00009		AFFITTO AGEA.CAA1270.2017.0000420	SARDU GIOVANNI MARIA	SI	01/01/2017	31/12/2021	06,30,35	06,38,50	06,38,50
8) OLMEDO		8	00016		AFFITTO AGEA.CAA1270.2017.0000420	SARDU GIOVANNI MARIA	SI	01/01/2017	31/12/2021	34,17,80	34,24,26	34,24,26

SEGNALAZIONI SUI TERRENI**VINCOLI AMMINISTRATIVI E AGRONOMICI CUI E' SOTTOPOSTA LA SUPERFICIE**

Comune	Sez.	Fog.	Part.	Sub.	Vincolo su uso del suolo (occupazione, destinazione e varietà)	SIC ZPS ZVN	Zonizzazione PSR, specifiche regionali (aree A-B-C-D)	Zone Svantaggiate e Zone Montane	Tematismi Regionali	Colt. Biol.	Produzione integrata	Terreno percorso da incendi	Terreno confisc.	Data Inizio Vincolo	Data Fine Vincolo	Origine (atto amministrativo o normativo)
OLMEDO		1	00109			ZVN: NO	C	PRESENZA								
OLMEDO		1	00511			ZVN: NO	C	PRESENZA								
OLMEDO		1	00514			ZVN: NO	C	PRESENZA								
OLMEDO		1	00731			ZVN: NO	C	PRESENZA								
OLMEDO		1	00732			ZVN: NO	C	PRESENZA								
OLMEDO		8	00003			ZVN: NO	C	PRESENZA								
OLMEDO		8	00009			ZVN: NO	C	PRESENZA								
OLMEDO		8	00009		336 = PRATO POLIFITA 002 = DA FORAGGIO 051 = AVVICENDATO - NON PERMANENTE 044 = MISTO 000								23/07/2015	23/07/2015		DM 20 MARZO 2015 N. 1922, FATTISPECIE D
OLMEDO		8	00009		336 = PRATO POLIFITA 002 = DA FORAGGIO 051 = AVVICENDATO - NON PERMANENTE 044 = MISTO 000								23/07/2015	23/07/2015		DM 20 MARZO 2015 N. 1922, FATTISPECIE D
OLMEDO		8	00016			ZVN: NO	C	PRESENZA								
OLMEDO		8	00016		054 = PASCOLO ARBORATO - TARA 50% 002 = DA FORAGGIO 009 = PASCOLO MAGRO NON AVVICENDATO PER ALMENO 5 ANNI - PERMANENTE 000 000								23/07/2015	23/07/2015		DM 20 MARZO 2015 N. 1922, FATTISPECIE D

COMPOSIZIONE ZOOTECNICA

	Codice allevamento	Indirizzo	Specie allevata	Modalita' allevamento	Tipo di produzione	Auto. latte	Tipo di allevamento	Data Inizio	Data Fine	Proprietario Detentore	Data Agg. BDN	Numero capi per tipologia, età	Alle. bio.
1)	048SS008	MOLINU	OVINI	ESTENSIVO	LATTE	NO	OVINI E CAPRINI	01/06/1999		PROPRIETARIO	20/05/2019	N di capi medio: 162 N. Maschi adulti: 3 N. Femmine adulte: 129	

Codice allevamento	Indirizzo	Specie allevata	Modalita' allevamento	Tipo di produzione	Auto. latte	Tipo di allevamento	Data Inizio	Data Fine	Proprietario Detentore	Data Agg. BDN	Numero capi per tipologia, età	Alle. bio.
2)	048SS008	MOLINU	OVINI	ESTENSIVO	LATTE	NO	OVINI E CAPRINI	01/06/1999	PROPRIETARIO			

Le informazioni riportate nella sezione "COMPONENTE ZOOTECNICA" sono quelle aggiornate alla data di stampa del presente atto, tali informazioni possono non coincidere con quelle di riferimento per la richiesta di aiuti.

FABBRICATI

COMUNE	Riferimenti catastali				Conduzione	Data inizio	Data fine	Sup. (mq)	Sup. Coperta (mq)	Sup. Scoperta (mq)	Vol. (mc)	N° Posti	Utilizzatori
	SEZ	FOG	PART	SUB									
1) OLMEDO		1	00511		COMODATO	01/01/2015	31/12/2020	35					
2) OLMEDO		1	00514		COMODATO	18/01/2016	31/12/2020	7					
3) OLMEDO		1	00731		COMODATO	11/11/2016	31/12/2020	1492					
4) OLMEDO		1	00732		COMODATO	01/09/2015	31/12/2020	508					
5) OLMEDO		8	00016		AFFITTO	01/01/2017	31/12/2021	850					
6) OLMEDO		8	00016		AFFITTO	01/01/2017	31/12/2021	21					
7) OLMEDO		8	00016		AFFITTO	01/01/2017	31/12/2021	111					
8) OLMEDO		8	00016		AFFITTO	01/01/2017	31/12/2021	817					

MEZZI DI PRODUZIONE

MANODOPERA

VINCOLI AZIENDALI

TITOLI ALL'AIUTO

I titoli definitivi vengono determinati entro il 1 aprile 2016, ai sensi dell'articolo 18 del Reg. (UE) n. 639/2014

LEGAMI ASSOCIATIVI

ISCRIZIONE AD ALBI E REGISTRI

DOCUMENTI PRESENTI NEL FASCICOLO CARTACEO

Sezione dati	Tipologia documento	N. Protocollo	Data sottoscrizione	Data decorrenza	Data scadenza
--------------	---------------------	---------------	---------------------	-----------------	---------------

Sezione dati	Tipologia documento	N. Protocollo	Data sottoscrizione	Data decorrenza	Data scadenza
1) IDENTITA' DEL TITOLARE	DOCUMENTO DI IDENTITA'	AGEA.CAA1270.2017.0001347		10/04/2017	03/04/2028
2) PARTITA IVA	COPIA TAGLIANDO ATTRIBUZIONE P.IVA	AGEA.CAA1270.2006.0000967		03/03/2006	
3) DOCUMENTAZIONE ZOOTECNICA	REGISTRO DI STALLA	AGEA.CAA1270.2006.0000970		25/03/2003	
4) CODICE FISCALE	COPIA CERTIFICATO ATTRIBUZIONE C.F.	AGEA.CAA1270.2006.0000969		16/03/2006	
5) COMODATO	DICHIARAZIONE SOSTITUTIVA DI ATTO NOTORIO ATTESTANTE LA QUALITA' DEL COMODATARIO, GLI ESTREMI DEL FONDO E LE GENERALITA' DEL PROPRIETARIO COMODANTE	AGEA.CAA1270.2015.0001200		01/01/2015	31/12/2020
6) COMODATO	DICHIARAZIONE SOSTITUTIVA DI ATTO NOTORIO ATTESTANTE LA QUALITA' DEL COMODATARIO, GLI ESTREMI DEL FONDO E LE GENERALITA' DEL PROPRIETARIO COMODANTE	AGEA.CAA1270.2015.0001202		01/01/2015	31/12/2020
7) AFFITTO	CONTRATTO DI AFFITTO	AGEA.CAA1270.2017.0000420	02/01/2017	01/01/2017	31/12/2021

COORDINATE BANCARIE

Il produttore manifesta interesse all'eventuale utilizzo della anticipazione dei contributi PAC per la Domanda Unica della campagna corrente ovvero successiva di cui al protocollo di intesa MIPAAF - ABI - AGEA del 06/05/2016 e autorizza l'AGEA a rendere disponibili al CAA mandatario tutti i propri dati, anche in forma aggregata per agevolare l'interlocuzione con gli Istituti di credito convenzionati ai fini della concessione di anticipazioni finanziarie sulla PAC. Detta autorizzazione si intende resa anche per il connesso trattamento di dati personali, ai sensi dell'art. 7 del Regolamento (UE) 2016/679 (GDPR). Per il dettaglio dell'Informativa, di cui agli artt. 13 e 14 del GDPR) si rinvia a quanto riportato in calce alla presente scheda di validazione.

IBAN	Nazione	Istituto	Agenzia	Data Registrazione
1) IT23101015874900000000000631	ITALIA (AREA S.E.P.A.)	BANCO DI SARDEGNA SPA	OLMEDO P.ZZA GIOVANNI XXIII OLMEDO	19/02/2010
2) IT62G0569611006000620875X07	ITALIA (AREA S.E.P.A.)	BANCA POPOLARE DI SONDRIO	UNITA' VIRTUALE CORSO VITTORIO VENETO 7 SONDRIO	31/08/2017

Il sottoscritto dichiara che:

. i codici IBAN riportati sono intestati all'azienda / produttore titolare del fascicolo aziendale,

. i codici IBAN indicati identificano il rapporto corrispondente con il proprio istituto di credito e saranno utilizzati per i pagamenti degli aiuti / premi da parte dell'Organismo pagatore AGEA.

Il sottoscritto dichiara altresì di essere a conoscenza che l'Organismo Pagatore AGEA riterrà correttamente eseguiti i pagamenti effettuati utilizzando i codici IBAN sopra riepilogati (direttiva 2007/64/CE del 13/11/2007, applicata in Italia con L. n. 88/2009 e con D.Lgs. n.11 del 27/01/2010).

Firma del produttore o del legale rappresentante

Riepilogo della consistenza terreni	N. Particelle	Superficie Totale (Ha,Aa,Ca)
1) AFFITTO	3	43,02,16
2) ALTRA FORMA	5	05,13,10
Totale azienda	8	48,15,26

Isole			Superficie Isola (Ha,Aa,Ca)	
Cod. Belfiore	Sezione	Foglio	Particella	Subalterno
IT01/SNIGNN75D03A192D/AAA05			43,02,17	
G046		8	00003	
G046		8	00016	
G046		8	00009	
IT01/SNIGNN75D03A192D/AAA06			01,48,26	
G046		1	00511	
G046		1	00514	
IT01/SNIGNN75D03A192D/AAA07			01,45,53	
G046		1	00732	
G046		1	00731	
IT01/SNIGNN75D03A192D/AAA08			02,19,78	
G046		1	00109	

Riepilogo occupazione del Suolo	Superficie Dichiarata (Ha,Aa,Ca)	Superficie Riscontrata (Ha,Aa,Ca)	N. piante
100-SUPERFICIE AGRICOLA			
110-SEMINATIVO			
111-TERRENO UTILIZZATO PER COLTIVAZIONI AGRICOLE			
1111-EFA - J - AZOTOFISSATRICI			
666-SEMINATIVO	03,60,11	03,60,11	
. 152-TRIFOGLIO	03,60,11		
112-ERBA O ALTRE PIANTE ERBACEE DA FORAGGIO NON PERMANENTI			
666-SEMINATIVO	07,76,90	07,76,90	
. 336-PRATO POLIFITA	07,76,90		
120-COLTURE PERMANENTI DIVERSE DAI PRATI PERMANENTI			
121-COLTURE FUORI AVVICENDAMENTO CHE OCCUPANO IL TERRENO PER ALMENO CINQUE ANNI E FORNISCONO RACCOLTI RIPETUTI: COLTURE ARBOREE			
651-COLTIVAZIONI ARBOREE SPECIALIZZATE	00,21,95	00,21,95	
. 651-COLTIVAZIONI ARBOREE SPECIALIZZATE	00,21,95		
130-PRATO PERMANENTE			
132-SPECIE ARBUSTIVE E/O ARBOREE/PRASSI LOCALI CONSOLIDATE			
1321-PRATI PERMANENTI CESPUGLIATI, ARBORATI E/O CON ROCCIA AFFIORANTE CON TARA 20%			
659-PASCOLO CON TARA FINO AL 20%	09,18,09	09,18,10	

Riepilogo occupazione del Suolo
**Superficie
Dichiarata (Ha,Aa,Ca)**
**Superficie
Riscontrata (Ha,Aa,Ca)**
N. piante

. 063-PASCOLO POLIFITA CON ROCCIA AFFIORANTE TARA 20%

08,49,10

. 103-PASCOLO ARBORATO - CESPUGLIATO TARA 20%

00,68,99

 1322-PRATI PERMANENTI CESPUGLIATI, ARBORATI E/O
CON ROCCIA AFFIORANTE CON TARA 50%

654-PASCOLO CON TARA FINO AL 50%

26,63,09

26,63,10

. 054-PASCOLO ARBORATO - TARA 50%

26,63,09

200-SUPERFICIE NON AGRICOLA
210-SUPERFICI FORESTALI

651-COLTIVAZIONI ARBOREE SPECIALIZZATE

00,37,21

00,37,21

. 650-BOSCO

00,37,21

230-USO DIVERSO DALL'AGRICOLA O FORESTALE

660-MANUFATTI

00,38,41

00,38,42

. MANUFATTO NON DETTAGLIATO

00,38,41

Totale azienda
48,15,76
48,15,79
0
Di cui totale superficie non mantenuta
00,00,00
00,00,00
PIANO DI COLTIVAZIONE - APPEZZAMENTI CULTURALI (art. 9 DM 12 gennaio 2015, n. 162)

(*) I criteri di mantenimento sono descritti secondo la codifica riportata nelle circolari AGEA ACIU.2015.141 del 20 MARZO 2015 e ACIU.2015.343 del 23 LUGLIO 2015:

1 = PASCOLAMENTO CON ANIMALI PROPRI

2 = PASCOLAMENTO CON ANIMALI DI TERZI

3 = SFALCIO MANUALE

4 = SFALCIO MECCANIZZATO

5 = PRATICHE CULTURALI VOLTE AL MIGLIORAMENTO

6 = SFALCIO CON CADENZA BIENNALE

7 = PASCOLAMENTO E SFALCIO

8 = NESSUNA PRATICA

9 = PRATICA ORDINARIA

10 = PRATICA STABILITA NELL'AMBITO DELLE MISURE DI CONSERVAZIONE O DEI PIANI DI GESTIONE PRESCRITTI DAGLI ENTI GESTORI DEI SITI DI IMPORTANZA COMUNITARIA (SIC) E DELLE ZONE DI PROTEZIONE SPECIALE (ZPS).

ISOLA	Appezzamento	Occupazione del suolo - Destinazione d'uso - Uso - Qualità - Varietà	Impianto arboreo: Anno di impianto Allevamento Sesto Numero di piante	Supe. coltivata (Ha,Aa,Ca)	Data Inizio Coltivazione	Semina: Epoca Tipo		Potenzialità irrigua	Presenza strutture aziendali	Quota (m. s.l.m.)
					Data Fine Coltivazione	Colt. Princ.	Rotaz. Colt.	Tipologia impianto di irrigazione	(*) Criterio di mantenimento delle superfici	Pendenza (%)
1)	IT01/SNIGNN75D03A192D/AAA05	632737749	336 = PRATO POLIFITA 002 = DA FORAGGIO 051 = AVVICENDATO - NON PERMANENTE 044 = MISTO 000	00,00,03	11/11/2018					
					10/11/2019		NO		9	
2)	IT01/SNIGNN75D03A192D/AAA05	632737751	336 = PRATO POLIFITA 002 = DA FORAGGIO 051 = AVVICENDATO - NON PERMANENTE 044 = MISTO 000	00,15,25	11/11/2018					
					10/11/2019		NO		9	
3)	IT01/SNIGNN75D03A192D/AAA05	632737753	054 = PASCOLO ARBORATO - TARA 50% 002 = DA FORAGGIO 009 = PASCOLO MAGRO NON AVVICENDATO PER ALMENO 5 ANNI - PERMANENTE 000 000	00,00,56	11/11/2018					
					10/11/2019		NO		1	
4)	IT01/SNIGNN75D03A192D/AAA05	632737755	054 = PASCOLO ARBORATO - TARA 50% 002 = DA FORAGGIO 009 = PASCOLO MAGRO NON AVVICENDATO PER ALMENO 5 ANNI - PERMANENTE 000 000	03,71,37	11/11/2018					
					10/11/2019		NO		1	
5)	IT01/SNIGNN75D03A192D/AAA05	632737757	063 = PASCOLO POLIFITA CON ROCCIA AFFIORANTE TARA 20% 002 = DA FORAGGIO 009 = PASCOLO MAGRO NON AVVICENDATO PER ALMENO 5 ANNI - PERMANENTE 000 000	04,63,41	11/11/2018					
					10/11/2019		NO		1	

ISOLA	Appezzamento	Occupazione del suolo - Destinazione d'uso - Uso - Qualità - Varietà	Impianto arboreo: Anno di impianto Allevamento Sesto Numero di piante	Supe. coltivata (Ha,Aa,Ca)	Data Inizio Coltivazione	Semina: Epoca Tipo		Potenzialità irrigua	Presenza strutture aziendali	Quota (m. s.l.m.)
					Data Fine Coltivazione	Colt. Princ.	Rotaz. Colt.	Tipologia impianto di irrigazione	(*) Criterio di mantenimento delle superfici	Pendenza (%)
6)	IT01/SNIGNN75D03A192D/AAA05	632737759	063 = PASCOLO POLIFITA CON ROCCIA AFFIORANTE TARA 20% 002 = DA FORAGGIO 009 = PASCOLO MAGRO NON AVVICENDATO PER ALMENO 5 ANNI - PERMANENTE 000 000	03,85,13	11/11/2018					
					10/11/2019		NO		1	
7)	IT01/SNIGNN75D03A192D/AAA05	632737761	054 = PASCOLO ARBORATO - TARA 50% 002 = DA FORAGGIO 009 = PASCOLO MAGRO NON AVVICENDATO PER ALMENO 5 ANNI - PERMANENTE 000 000	00,81,68	11/11/2018					
					10/11/2019		NO		1	
8)	IT01/SNIGNN75D03A192D/AAA05	632737763	660 = MANUFATTI 000 000 000 000	00,08,50	11/11/2018					
					10/11/2019		NO			
9)	IT01/SNIGNN75D03A192D/AAA05	632737765	660 = MANUFATTI 000 000 000 000	00,08,17	11/11/2018					
					10/11/2019		NO			
10)	IT01/SNIGNN75D03A192D/AAA05	632737767	660 = MANUFATTI 000 000 000 000	00,01,11	11/11/2018					
					10/11/2019		NO			
11)	IT01/SNIGNN75D03A192D/AAA05	632737769	063 = PASCOLO POLIFITA CON ROCCIA AFFIORANTE TARA 20% 002 = DA FORAGGIO 009 = PASCOLO MAGRO NON AVVICENDATO PER ALMENO 5 ANNI - PERMANENTE 000 000	00,00,56	11/11/2018					
					10/11/2019		NO		1	
12)	IT01/SNIGNN75D03A192D/AAA05	632737771	660 = MANUFATTI 000 000 000 000	00,00,21	11/11/2018					
					10/11/2019		NO			
13)	IT01/SNIGNN75D03A192D/AAA05	632737773	054 = PASCOLO ARBORATO - TARA 50% 002 = DA FORAGGIO 009 = PASCOLO MAGRO NON AVVICENDATO PER ALMENO 5 ANNI - PERMANENTE 000 000	22,09,48	11/11/2018					
					10/11/2019		NO		1	
14)	IT01/SNIGNN75D03A192D/AAA05	632737775	336 = PRATO POLIFITA 002 = DA FORAGGIO 051 = AVVICENDATO - NON PERMANENTE 044 = MISTO 000	00,17,62	11/11/2018					
					10/11/2019		NO		9	
15)	IT01/SNIGNN75D03A192D/AAA05	632737777	336 = PRATO POLIFITA 002 = DA FORAGGIO 051 = AVVICENDATO - NON PERMANENTE 044 = MISTO 000	00,06,29	11/11/2018					
					10/11/2019		NO		9	
16)	IT01/SNIGNN75D03A192D/AAA05	632737779	336 = PRATO POLIFITA 002 = DA FORAGGIO 051 = AVVICENDATO - NON PERMANENTE 044 = MISTO 000	07,32,80	11/11/2018					
					10/11/2019		NO		9	
17)	IT01/SNIGNN75D03A192D/AAA06	632737781	152 = TRIFOGLIO 102 = DA FORAGGIO - EFA - AREA DI INTERESSE ECOLOGICO - COLTURE AZOTOFISSATRICI 053 = ERBAIO IN PUREZZA, ANNUALE - NON PERMANENTE 043 = DI LEGUMINOSE 000	01,38,33	11/11/2018					
					10/11/2019		NO		9	
18)	IT01/SNIGNN75D03A192D/AAA06	632737783	152 = TRIFOGLIO 102 = DA FORAGGIO - EFA - AREA DI INTERESSE ECOLOGICO - COLTURE AZOTOFISSATRICI 000 000 000	00,09,52	11/11/2018					
					10/11/2019		NO		9	

ISOLA	Apezzamento	Occupazione del suolo - Destinazione d'uso - Uso - Qualità - Varietà	Impianto arboreo: Anno di impianto Allevamento Sesto Numero di piante	Supe. coltivata (Ha,Aa,Ca)	Data Inizio Coltivazione	Semina: Epoca Tipo		Potenzialità irrigua	Presenza strutture aziendali	Quota (m. s.l.m.)
					Data Fine Coltivazione	Colt. Princ.	Rotaz. Colt.	Tipologia impianto di irrigazione	(*) Criterio di mantenimento delle superfici	Pendenza (%)
19)	IT01/SNIGNN75D03A192D/AAA06	632737785	660 = MANUFATTI 000 000 000 000	00,00,41	11/11/2018 10/11/2019					
20)	IT01/SNIGNN75D03A192D/AAA07	632737787	336 = PRATO POLIFITA 002 = DA FORAGGIO 051 = AVVICENDATO - NON PERMANENTE 044 = MISTO 000	00,03,88	11/11/2018 10/11/2019				9	
21)	IT01/SNIGNN75D03A192D/AAA07	632737789	152 = TRIFOGLIO 102 = DA FORAGGIO - EFA - AREA DI INTERESSE ECOLOGICO - COLTURE AZOTOFISSATRICI 053 = ERBAIO IN PUREZZA, ANNUALE - NON PERMANENTE 043 = DI LEGUMINOSE 000	00,61,47	11/11/2018 10/11/2019				9	
22)	IT01/SNIGNN75D03A192D/AAA07	632737791	336 = PRATO POLIFITA 002 = DA FORAGGIO 051 = AVVICENDATO - NON PERMANENTE 044 = MISTO 000	00,01,03	11/11/2018 10/11/2019				9	
23)	IT01/SNIGNN75D03A192D/AAA07	632737793	651 = COLTIVAZIONI ARBOREE SPECIALIZZATE 000 000 000 000	00,21,95	11/11/2018 10/11/2019				9	
24)	IT01/SNIGNN75D03A192D/AAA07	632737795	650 = BOSCO 000 000 000 000 000	00,37,21	11/11/2018 10/11/2019					
25)	IT01/SNIGNN75D03A192D/AAA07	632737797	660 = MANUFATTI 000 000 000 000 000	00,20,00	11/11/2018 10/11/2019					
26)	IT01/SNIGNN75D03A192D/AAA08	632737799	152 = TRIFOGLIO 102 = DA FORAGGIO - EFA - AREA DI INTERESSE ECOLOGICO - COLTURE AZOTOFISSATRICI 053 = ERBAIO IN PUREZZA, ANNUALE - NON PERMANENTE 043 = DI LEGUMINOSE 000	01,50,79	11/11/2018 10/11/2019				9	
27)	IT01/SNIGNN75D03A192D/AAA08	632737801	103 = PASCOLO ARBORATO - CESPUGLIATO TARA 20% 002 = DA FORAGGIO 009 = PASCOLO MAGRO NON AVVICENDATO PER ALMENO 5 ANNI - PERMANENTE 000 000	00,68,99	11/11/2018 10/11/2019				1	

PIANO DI COLTIVAZIONE - PARTICELLE CATASTALI (art. 9 DM 12 gennaio 2015, n. 162)

(*) I criteri di mantenimento sono descritti secondo la codifica riportata nelle circolari AGEA ACIU.2015.141 del 20 MARZO 2015 e ACIU.2015.343 del 23 LUGLIO 2015:

- 1 = PASCOLAMENTO CON ANIMALI PROPRI
- 2 = PASCOLAMENTO CON ANIMALI DI TERZI
- 3 = SFALCIO MANUALE
- 4 = SFALCIO MECCANIZZATO
- 5 = PRATICHE CULTURALI VOLTE AL MIGLIORAMENTO
- 6 = SFALCIO CON CADENZA BIENNALE
- 7 = PASCOLAMENTO E SFALCIO
- 8 = NESSUNA PRATICA
- 9 = PRATICA ORDINARIA
- 10 = PRATICA STABILITA NELL'AMBITO DELLE MISURE DI CONSERVAZIONE O DEI PIANI DI GESTIONE PRESCRITTI DAGLI ENTI GESTORI DEI SITI DI IMPORTANZA COMUNITARIA (SIC) E DELLE ZONE DI PROTEZIONE SPECIALE (ZPS).

ISOLA	Comune	Sez.	Fog.	Occupazione del suolo - Destinazione d'uso - Uso - Qualità - Varietà	Impianto arboreo: Anno di impianto Allevamento Sesto Numero di piante	Supe. coltivata (Ha,Aa,Ca)	Data Inizio Coltivazione	Semina: Epoca Tipo		Potenzialità irrigua	Presenza strutture aziendali	Quota (m. s.l.m.)
		Part.	Sub.				Data Fine Coltivazione	Colt. Princ.	Rotaz. Colt.	Tipologia impianto di irrigazione	(*) Criterio di mantenimento delle superfici	Pendenza (%)
1)	IT01/SNIGNN75D03A192D/AAA08	OLMEDO	1	103 = PASCOLO ARBORATO - CESPUGLIATO TARA 20% 002 = DA FORAGGIO 009 = PASCOLO MAGRO NON AVVICENDATO PER ALMENO 5 ANNI - PERMANENTE 000 000	00,68,99						1	4
		00109							NO	N.D.		

ISOLA	Comune	Sez.	Fog.	Occupazione del suolo - Destinazione d'uso - Uso - Qualità - Varietà	Impianto arboreo: Anno di impianto Allevamento Sesto Numero di piante	Supe. coltivata (Ha,Aa,Ca)	Data Inizio Coltivazione	Semina: Epoca Tipo		Potenzialità irrigua	Presenza strutture aziendali	Quota (m. s.l.m.)
		Data Fine Coltivazione	Colt. Princ.				Rotaz. Colt.	Tipologia impianto di irrigazione	(*) Criterio di mantenimento delle superfici	Pendenza (%)		
2)	IT01/SNIGNN75D03A192D/AAA08	OLMEDO	00109	1	152 = TRIFOGLIO 102 = DA FORAGGIO - EFA - AREA DI INTERESSE ECOLOGICO - COLTURE AZOTOFISSATRICI 053 = ERBAIO IN PUREZZA, ANNUALE - NON PERMANENTE 043 = DI LEGUMINOSE 000	01,50,79	11/11/2018	Epoca: autunno vernina		NO		
							10/11/2019	NO	N.D.		9	4
3)	IT01/SNIGNN75D03A192D/AAA06	OLMEDO	00511	1	152 = TRIFOGLIO 102 = DA FORAGGIO - EFA - AREA DI INTERESSE ECOLOGICO - COLTURE AZOTOFISSATRICI 053 = ERBAIO IN PUREZZA, ANNUALE - NON PERMANENTE 043 = DI LEGUMINOSE 000	01,38,33	11/11/2018	Epoca: autunno vernina		NO		
							10/11/2019	NO	N.D.		9	2
4)	IT01/SNIGNN75D03A192D/AAA06	OLMEDO	00514	1	152 = TRIFOGLIO 102 = DA FORAGGIO - EFA - AREA DI INTERESSE ECOLOGICO - COLTURE AZOTOFISSATRICI 000 000 000	00,09,52	11/11/2018	Epoca: autunno vernina		NO		
							10/11/2019	NO	N.D.		9	2
5)	IT01/SNIGNN75D03A192D/AAA07	OLMEDO	00731	1	650 = BOSCO 000 000 000 000	00,37,21						
								NO	N.D.			4
6)	IT01/SNIGNN75D03A192D/AAA07	OLMEDO	00731	1	152 = TRIFOGLIO 102 = DA FORAGGIO - EFA - AREA DI INTERESSE ECOLOGICO - COLTURE AZOTOFISSATRICI 053 = ERBAIO IN PUREZZA, ANNUALE - NON PERMANENTE 043 = DI LEGUMINOSE 000	00,61,47	11/11/2018	Epoca: autunno vernina				
							10/11/2019	NO	N.D.		9	4
7)	IT01/SNIGNN75D03A192D/AAA07	OLMEDO	00731	1	336 = PRATO POLIFITA 002 = DA FORAGGIO 051 = AVVICENDATO - NON PERMANENTE 044 = MISTO 000	00,01,03	11/11/2018	Epoca: autunno vernina				
							10/11/2019	NO	N.D.		9	4
8)	IT01/SNIGNN75D03A192D/AAA07	OLMEDO	00731	1	336 = PRATO POLIFITA 002 = DA FORAGGIO 051 = AVVICENDATO - NON PERMANENTE 044 = MISTO 000	00,03,88	11/11/2018	Epoca: autunno vernina				
							10/11/2019	NO	N.D.		9	4
9)	IT01/SNIGNN75D03A192D/AAA07	OLMEDO	00732	1	651 = COLTIVAZIONI ARBOREE SPECIALIZZATE 000 000 000 000	00,21,95						
								NO	N.D.		9	1
10)	IT01/SNIGNN75D03A192D/AAA05	OLMEDO	00003	8	054 = PASCOLO ARBORATO - TARA 50% 002 = DA FORAGGIO 009 = PASCOLO MAGRO NON AVVICENDATO PER ALMENO 5 ANNI - PERMANENTE 000 000	00,00,56						
								NO	N.D.		1	10
11)	IT01/SNIGNN75D03A192D/AAA05	OLMEDO	00003	8	054 = PASCOLO ARBORATO - TARA 50% 002 = DA FORAGGIO 009 = PASCOLO MAGRO NON AVVICENDATO PER ALMENO 5 ANNI - PERMANENTE 000 000	02,32,55						
								NO	N.D.		1	10
12)	IT01/SNIGNN75D03A192D/AAA05	OLMEDO	00003	8	336 = PRATO POLIFITA 002 = DA FORAGGIO 051 = AVVICENDATO - NON PERMANENTE 044 = MISTO 000	00,06,29	11/11/2018	Epoca: autunno vernina				
							10/11/2019	NO	N.D.		9	10
13)	IT01/SNIGNN75D03A192D/AAA05	OLMEDO	00009	8	054 = PASCOLO ARBORATO - TARA 50% 002 = DA FORAGGIO 009 = PASCOLO MAGRO NON AVVICENDATO PER ALMENO 5 ANNI - PERMANENTE 000 000	00,81,68						
								NO	N.D.		1	7
14)	IT01/SNIGNN75D03A192D/AAA05	OLMEDO	00009	8	054 = PASCOLO ARBORATO - TARA 50% 002 = DA FORAGGIO 009 = PASCOLO MAGRO NON AVVICENDATO PER ALMENO 5 ANNI - PERMANENTE 000 000	01,38,82						
								NO	N.D.		1	7

ISOLA	Comune	Sez.	Fog.	Occupazione del suolo - Destinazione d'uso - Uso - Qualità - Varietà	Impianto arboreo: Anno di impianto Allevamento Sesto Numero di piante	Supe. coltivata (Ha,Aa,Ca)	Data Inizio Coltivazione	Semina: Epoca Tipo		Potenzialità irrigua	Presenza strutture aziendali	Quota (m. s.l.m.)	
		Part.	Sub.				Data Fine Coltivazione	Colt. Princ.	Rotaz. Colt.	Tipologia impianto di irrigazione	(*) Criterio di mantenimento delle superfici	Pendenza (%)	
15)	IT01/SNIGNN75D03A192D/AAA05	OLMEDO		8	063 = PASCOLO POLIFITA CON ROCCIA AFFIORANTE TARA 20% 002 = DA FORAGGIO 009 = PASCOLO MAGRO NON AVVICENDATO PER ALMENO 5 ANNI - PERMANENTE	03,85,13							
			00009		000 000								
				8									
16)	IT01/SNIGNN75D03A192D/AAA05	OLMEDO		8	336 = PRATO POLIFITA 002 = DA FORAGGIO 051 = AVVICENDATO - NON PERMANENTE	00,15,25	11/11/2018	Epoca: autunno vernina					
			00009		044 = MISTO 000		10/11/2019		NO	N.D.		9	7
				8									
17)	IT01/SNIGNN75D03A192D/AAA05	OLMEDO		8	336 = PRATO POLIFITA 002 = DA FORAGGIO 051 = AVVICENDATO - NON PERMANENTE	00,17,62	11/11/2018	Epoca: autunno vernina					
			00009		044 = MISTO 000		10/11/2019		NO	N.D.		9	7
				8									
18)	IT01/SNIGNN75D03A192D/AAA05	OLMEDO		8	054 = PASCOLO ARBORATO - TARA 50% 002 = DA FORAGGIO 009 = PASCOLO MAGRO NON AVVICENDATO PER ALMENO 5 ANNI - PERMANENTE	22,09,48							
			00016		000 000				NO	N.D.		1	12
				8									
19)	IT01/SNIGNN75D03A192D/AAA05	OLMEDO		8	063 = PASCOLO POLIFITA CON ROCCIA AFFIORANTE TARA 20% 002 = DA FORAGGIO 009 = PASCOLO MAGRO NON AVVICENDATO PER ALMENO 5 ANNI - PERMANENTE	00,00,56							
			00016		000 000				NO	N.D.		1	12
				8									
20)	IT01/SNIGNN75D03A192D/AAA05	OLMEDO		8	063 = PASCOLO POLIFITA CON ROCCIA AFFIORANTE TARA 20% 002 = DA FORAGGIO 009 = PASCOLO MAGRO NON AVVICENDATO PER ALMENO 5 ANNI - PERMANENTE	04,63,41							
			00016		000 000				NO	N.D.		1	12
				8									
21)	IT01/SNIGNN75D03A192D/AAA05	OLMEDO		8	336 = PRATO POLIFITA 002 = DA FORAGGIO 051 = AVVICENDATO - NON PERMANENTE	00,00,03	11/11/2018	Epoca: autunno vernina					
			00016		044 = MISTO 000		10/11/2019		NO	N.D.		9	12
				8									
22)	IT01/SNIGNN75D03A192D/AAA05	OLMEDO		8	336 = PRATO POLIFITA 002 = DA FORAGGIO 051 = AVVICENDATO - NON PERMANENTE	07,32,80	11/11/2018	Epoca: autunno vernina					
			00016		044 = MISTO 000		10/11/2019		NO	N.D.		9	12

DICHIARAZIONI DEL CAA

Il sottoscritto PINNA FRANCESCO, operatore dell'Ufficio 159090001 CAA Liberi Prof.- SASSARI - 001, dichiara che:

- 1) Il presente Fascicolo Aziendale e' stato costituito/aggiornato ed e' custodito in ottemperanza alle disposizioni impartite dall'Organismo Pagatore AGEA con DM 162 del 12/01/2015
- 2) Il produttore e' stato identificato a mezzo documento di riconoscimento in corso di validita' i cui riferimenti sono registrati a sistema.
- 3) Il produttore e' stato informato delle eventuali segnalazioni presenti sul sistema SIAN.
- 4) Il produttore ha firmato il presente atto.

Timbro e firma dell'operatore dell'Ufficio CAA

DICHIARAZIONI DEL PRODUTTORE O DEL LEGALE RAPPRESENTANTE

Il sottoscritto, dopo aver preso visione delle informazioni riportate nel presente atto di validazione dati, dichiara, sotto la propria responsabilit�, ai sensi e per gli effetti del D.P.R. 445/2000, che le suddette informazioni descrivono puntualmente la situazione aziendale e che corrispondono alla realt�; tali informazioni sono coerenti con i documenti forniti dal sottoscritto per la costituzione e l'aggiornamento del proprio Fascicolo Aziendale.

Il sottoscritto dichiara di concordare con i risultati dei rilievi tecnici di occupazione del suolo effettuati dall'AGEA.

Il sottoscritto e' consapevole che le informazioni ed i dati riportati nelle sezioni "CONSISTENZA TERRENI", "PIANO DI COLTIVAZIONE" e "FABBRICATI" potranno essere utilizzate, ai sensi della legge n.286/2006, ai fini della dichiarazione di variazione colturale da rendere all'Agenzia delle Entrate.

Il sottoscritto e' a conoscenza che il presente atto di validazione riassuntivo dei dati forniti per la costituzione/aggiornamento del fascicolo aziendale costituisce parte integrante e sostanziale di tutte le istanze eventualmente presentate ad AGEA e che tali dati sono oggetto di specifici controlli SIGC le cui risultanze sono consultabili a sistema sul fascicolo elettronico.

Il sottoscritto e' consapevole altresı che le informazioni inserite nel fascicolo elettronico hanno efficacia per i procedimenti amministrativi a decorrere dalla data di sottoscrizione del presente atto.

Firma del produttore o del legale rappresentante

INFORMATIVA PER IL TRATTAMENTO DEI DATI PERSONALI

L'Agenzia per le Erogazioni in Agricoltura (AGEA), in qualit di Titolare del trattamento, fa presente che le informazioni di cui agli artt. 13 e 14 del Regolamento (UE) 2016/679 (GDPR) sono quelle rese nell'informativa disponibile sulla Privacy Policy pubblicata sul sito web dell'AGEA - www.agea.gov.it. Ad integrazione di dette informazioni, si fa presente che qualora il produttore abbia autorizzato, nella sezione Coordinate Bancarie di cui alla presente Scheda di Valutazione, l'Agenzia a rendere disponibili ai CAA mandatari tutti i propri dati , anche in forma aggregata per agevolare l'interlocuzione con gli Istituti di credito convenzionati ai fini della concessione di anticipazioni finanziarie sulla PAC, detta finalit si base sul consenso al trattamento, manifestato nella suddetta sezione.

Firma del produttore o di un suo rappresentante

**AGEA - FASCICOLO AZIENDALE
ATTO DI ISCRIZIONE / ATTO DI AGGIORNAMENTO
VALIDAZIONE DATI**



00376674511

(D.M. 12 gennaio 2015 "Semplificazione")

Protocollo : AGEA.CAA1270.2020.0000372

Mandato :	CAA LIBERI PROF.- SASSARI - 001
Data sottoscrizione del mandato :	17/03/2006

DATI ANAGRAFICI E AZIENDALI

CUAA :	SNIGNN75D03A192D		
Partita IVA :	01873100901	Attività (codici ATECO):	01-45-00 ALLEVAMENTO DI OVINI E CAPRINI
Denominazione :	SINI GIOVANNI		
Forma giuridica:	DITTA INDIVIDUALE		
Titolare o Rappresentante legale:	SNIGNN75D03A192D - SINI GIOVANNI		
Data di nascita :	03/04/1975	Comune di nascita :	ALGHERO
		Prov :	SS

RECAPITO (efficace per tutti i procedimenti amministrativi con l'AGEA):	
Indirizzo :	VIA SASSARI 18 07040 OLMEDO (SS)
PEC:	GIOVANNISINI75@PEC.IT
Mail:	Telefono:

Numero Registro (RI) :	Data iscrizione registro:	13/12/1999
Sezione (ordinaria e speciale) e qualifica:		
Numero REA	SS 131603	
Attività agricola (codice e descrizione):	01-45-00 ALLEVAMENTO DI OVINI E CAPRINI	
Data inizio	01/10/1999	
Matricola INPS :	00706844	Data iscrizione INPS:

Orientamento Tecnico - Economico - OTE

OTE: 481 - AZIENDE OVINE SPECIALIZZATE

Dimensione 35132.34 €

Coltura/Specie	Dimensione	u.m.	Produzione standard tot. €
PASCOLI MAGRI	8.49	Ha	1235.15
SUPERFICIE BOSCATI	0.37	Ha	0.0
ALTRE PIANTE FORAGGIERE	3.51	Ha	1891.57
ERBAI TEMPORANEI	7.48	Ha	3255.18
PASCOLI MAGRI	26.35	Ha	3834.58
PASCOLI MAGRI	0.69	Ha	100.38
ALTRE PIANTE FORAGGIERE	0.1	Ha	51.36
ALTRE COLTIVAZIONI PERMANENTI	0.22	Ha	334.46
ALTRI OVINI	141	N.	24429.66

RIEPILOGO DELLA COMPOSIZIONE DEL PATRIMONIO AZIENDALE (art. 3, comma 2 DM 12 gennaio 2015, n. 162)**COMPOSIZIONE TERRITORIALE****Elenco delle particelle catastali**

COMUNE	SEZ	FOG	PART	SUB	Forma di conduzione e n. protocollo	Proprietario	Cond. Parz.	Data Iniz. Cond.	Data Fine Cond.	Sup. catastale (Ha,Aa,Ca)	Sup. grafica (Ha,Aa,Ca)	Sup. condotta (Ha,Aa,Ca)
1) OLMEDO		1	00109		COMODATO AGEA.CAA1270.2015.0001202	ARCAI GIANLUCA	SI	01/01/2015	31/12/2020	02,18,77	02,19,79	02,19,79
2) OLMEDO		1	00511		COMODATO AGEA.CAA1270.2015.0001200	SINI ITALINO	SI	01/01/2015	31/12/2020	01,37,74	01,38,67	01,38,67
3) OLMEDO		1	00514		COMODATO AGEA.CAA1270.2015.0001200		SI	18/01/2016	31/12/2020	00,09,66	00,09,59	00,09,59
4) OLMEDO		1	00731		COMODATO AGEA.CAA1270.2015.0001202		SI	11/11/2016	31/12/2020	01,14,77	01,18,50	01,18,50
5) OLMEDO		1	00732		COMODATO AGEA.CAA1270.2015.0001202		NO	01/09/2015	31/12/2020	00,26,55	00,27,03	00,26,55
6) OLMEDO		8	00003		AFFITTO AGEA.CAA1270.2017.0000420	SARDU GIOVANNI MARIA	SI	01/01/2017	31/12/2021	02,39,19	02,39,40	02,39,40
7) OLMEDO		8	00009		AFFITTO AGEA.CAA1270.2017.0000420	SARDU GIOVANNI MARIA	SI	01/01/2017	31/12/2021	06,30,35	06,38,50	06,38,50
8) OLMEDO		8	00016		AFFITTO AGEA.CAA1270.2017.0000420		SI	11/11/2019	31/12/2021	34,17,80	34,24,26	33,67,56

SEGNALAZIONI SUI TERRENI**VINCOLI AMMINISTRATIVI E AGRONOMICI CUI E' SOTTOPOSTA LA SUPERFICIE**

Comune	Sez.	Fog.	Part.	Sub.	Vincolo su uso del suolo (occupazione, destinazione e varietà)	SIC ZPS ZVN	Zonizzazione PSR, specifiche regionali (aree A-B-C-D)	Zone Svantaggiate e Zone Montane	Tematismi Regionali	Colt. Biol.	Produzione integrata	Terreno percorso da incendi	Terreno confisc.	Data Inizio Vincolo	Data Fine Vincolo	Origine (atto amministrativo o normativo)
OLMEDO		1	00109			ZVN: NO	C	ASSENZA								
OLMEDO		1	00511			ZVN: NO	C	ASSENZA								
OLMEDO		1	00514			ZVN: NO	C	ASSENZA								
OLMEDO		1	00731			ZVN: NO	C	ASSENZA								
OLMEDO		1	00732			ZVN: NO	C	ASSENZA								
OLMEDO		8	00003			ZVN: NO	C	ASSENZA								
OLMEDO		8	00009			ZVN: NO	C	ASSENZA								
OLMEDO		8	00009		336 = PRATO POLIFITA 002 = DA FORAGGIO 051 = AVVICENDATO - NON PERMANENTE 044 = MISTO 000								23/07/2015	23/07/2015		DM 20 MARZO 2015 N. 1922, FATTISPECIE D
OLMEDO		8	00009		336 = PRATO POLIFITA 002 = DA FORAGGIO 051 = AVVICENDATO - NON PERMANENTE 044 = MISTO 000								23/07/2015	23/07/2015		DM 20 MARZO 2015 N. 1922, FATTISPECIE D
OLMEDO		8	00016			ZVN: NO	C	ASSENZA								
OLMEDO		8	00016		054 = PASCOLO ARBORATO - TARA 50% 002 = DA FORAGGIO 009 = PASCOLO MAGRO NON AVVICENDATO PER ALMENO 5 ANNI - PERMANENTE 000 000								23/07/2015	23/07/2015		DM 20 MARZO 2015 N. 1922, FATTISPECIE D

COMPOSIZIONE ZOOTECNICA

	Codice allevamento	Indirizzo	Specie allevata	Modalita' allevamento	Tipo di produzione	Auto. latte	Tipo di allevamento	Data Inizio	Data Fine	Proprietario Detentore	Data Agg. BDN	Numero capi per tipologia, età	Alle. bio.
1)	048SS008	MOLINU	OVINI	ESTENSIVO	LATTE	NO	OVINI E CAPRINI	01/06/1999		PROPRIETARIO	08/06/2020	N di capi medio: 141 N. Maschi adulti: 4 N. Femmine adulte: 137	

Codice allevamento	Indirizzo	Specie allevata	Modalita' allevamento	Tipo di produzione	Auto. latte	Tipo di allevamento	Data Inizio	Data Fine	Proprietario Detentore	Data Agg. BDN	Numero capi per tipologia, età	Alle. bio.
2)	048SS008	MOLINU	OVINI	ESTENSIVO	LATTE	NO	OVINI E CAPRINI	01/06/1999	PROPRIETARIO			

Le informazioni riportate nella sezione "COMPONENTE ZOOTECNICA" sono quelle aggiornate alla data di stampa del presente atto, tali informazioni possono non coincidere con quelle di riferimento per la richiesta di aiuti.

FABBRICATI

COMUNE	Riferimenti catastali				Conduzione	Data inizio	Data fine	Sup. (mq)	Sup. Coperta (mq)	Sup. Scoperta (mq)	Vol. (mc)	N° Posti	Utilizzatori
	SEZ	FOG	PART	SUB									
1) OLMEDO		1	00511		COMODATO	01/01/2015	31/12/2020	35					
2) OLMEDO		1	00514		COMODATO	18/01/2016	31/12/2020	7					
3) OLMEDO		1	00731		COMODATO	11/11/2016	31/12/2020	1492					
4) OLMEDO		1	00732		COMODATO	01/09/2015	31/12/2020	508					
5) OLMEDO		8	00016		AFFITTO	11/11/2019	31/12/2021	850					
6) OLMEDO		8	00016		AFFITTO	11/11/2019	31/12/2021	3					
7) OLMEDO		8	00016		AFFITTO	11/11/2019	31/12/2021	111					
8) OLMEDO		8	00016		AFFITTO	11/11/2019	31/12/2021	820					

MEZZI DI PRODUZIONE

MANODOPERA

VINCOLI AZIENDALI

TITOLI ALL'AIUTO

I titoli definitivi vengono determinati entro il 1 aprile 2016, ai sensi dell'articolo 18 del Reg. (UE) n. 639/2014

LEGAMI ASSOCIATIVI

ISCRIZIONE AD ALBI E REGISTRI

DOCUMENTI PRESENTI NEL FASCICOLO CARTACEO

Sezione dati	Tipologia documento	N. Protocollo	Data sottoscrizione	Data decorrenza	Data scadenza
--------------	---------------------	---------------	---------------------	-----------------	---------------

Sezione dati	Tipologia documento	N. Protocollo	Data sottoscrizione	Data decorrenza	Data scadenza
1) IDENTITA' DEL TITOLARE	DOCUMENTO DI IDENTITA'	AGEA.CAA1270.2017.0001347		10/04/2017	03/04/2028
2) PARTITA IVA	COPIA TAGLIANDO ATTRIBUZIONE P.IVA	AGEA.CAA1270.2006.0000967		03/03/2006	
3) DOCUMENTAZIONE ZOOTECNICA	REGISTRO DI STALLA	AGEA.CAA1270.2006.0000970		25/03/2003	
4) CODICE FISCALE	COPIA CERTIFICATO ATTRIBUZIONE C.F.	AGEA.CAA1270.2006.0000969		16/03/2006	
5) COMODATO	DICHIARAZIONE SOSTITUTIVA DI ATTO NOTORIO ATTESTANTE LA QUALITA' DEL COMODATARIO, GLI ESTREMI DEL FONDO E LE GENERALITA' DEL PROPRIETARIO COMODANTE	AGEA.CAA1270.2015.0001200		01/01/2015	31/12/2020
6) COMODATO	DICHIARAZIONE SOSTITUTIVA DI ATTO NOTORIO ATTESTANTE LA QUALITA' DEL COMODATARIO, GLI ESTREMI DEL FONDO E LE GENERALITA' DEL PROPRIETARIO COMODANTE	AGEA.CAA1270.2015.0001202		01/01/2015	31/12/2020
7) AFFITTO	CONTRATTO DI AFFITTO	AGEA.CAA1270.2017.0000420	02/01/2017	01/01/2017	31/12/2021

COORDINATE BANCARIE

Il produttore manifesta interesse all'eventuale utilizzo della anticipazione dei contributi PAC per la Domanda Unica della campagna corrente ovvero successiva di cui al protocollo di intesa MIPAAF - ABI - AGEA del 06/05/2016 e autorizza l'AGEA a rendere disponibili al CAA mandatario tutti i propri dati, anche in forma aggregata per agevolare l'interlocuzione con gli Istituti di credito convenzionati ai fini della concessione di anticipazioni finanziarie sulla PAC. Detta autorizzazione si intende resa anche per il connesso trattamento di dati personali, ai sensi dell'art. 7 del Regolamento (UE) 2016/679 (GDPR). Per il dettaglio dell'Informativa, di cui agli artt. 13 e 14 del GDPR) si rinvia a quanto riportato in calce alla presente scheda di validazione.

IBAN	Nazione	Istituto	Agenzia	Data Registrazione
1) IT2310101587490000000000631	ITALIA (AREA S.E.P.A.)	BANCO DI SARDEGNA SPA	OLMEDO P.ZZA GIOVANNI XXIII OLMEDO	19/02/2010
2) IT62G0569611006000620875X07	ITALIA (AREA S.E.P.A.)	BANCA POPOLARE DI SONDRIO	UNITA' VIRTUALE CORSO VITTORIO VENETO 7 SONDRIO	31/08/2017

Il sottoscritto dichiara che:

. i codici IBAN riportati sono intestati all'azienda / produttore titolare del fascicolo aziendale,

. i codici IBAN indicati identificano il rapporto corrispondente con il proprio istituto di credito e saranno utilizzati per i pagamenti degli aiuti / premi da parte dell'Organismo pagatore AGEA.

Il sottoscritto dichiara altresì di essere a conoscenza che l'Organismo Pagatore AGEA riterrà correttamente eseguiti i pagamenti effettuati utilizzando i codici IBAN sopra riepilogati (direttiva 2007/64/CE del 13/11/2007, applicata in Italia con L. n. 88/2009 e con D.Lgs. n.11 del 27/01/2010).

Firma del produttore o del legale rappresentante

Riepilogo della consistenza terreni	N. Particelle	Superficie Totale (Ha,Aa,Ca)
1) AFFITTO	3	42,45,46
2) ALTRA FORMA	5	05,13,10
Totale azienda	8	47,58,56

Isole			Superficie Isola (Ha,Aa,Ca)	
Cod. Belfiore	Sezione	Foglio	Particella	Subalterno
IT01/SNIGNN75D03A192D/AAA06			01,48,26	
G046		1	00511	
G046		1	00514	
IT01/SNIGNN75D03A192D/AAA07			01,45,53	
G046		1	00732	
G046		1	00731	
IT01/SNIGNN75D03A192D/AAA08			02,19,78	
G046		1	00109	
IT01/SNIGNN75D03A192D/AAA09			42,45,45	
G046		8	00003	
G046		8	00016	
G046		8	00009	

Isole	Superficie condotta (Ha,Aa,Ca)
Identificativo Parcella di Riferimento	
IT01/SNIGNN75D03A192D/AAA06	01,48,26
IT01-18-SAR-179-AM092-H	
IT01-18-SAR-179-AM093-J	
IT01/SNIGNN75D03A192D/AAA07	01,45,53
IT01-18-SAR-192-AI256-K	
IT01-18-SAR-192-AI257-M	
IT01-19-SAR-192-AF306-F	
IT01-19-SAR-192-AF307-H	
IT01-19-SAR-192-AF308-J	
IT01/SNIGNN75D03A192D/AAA08	02,19,78
IT01-18-SAR-192-AI255-I	
IT01-18-SAR-192-AI258-O	
IT01/SNIGNN75D03A192D/AAA09	42,45,45
IT01-18-SAR-179-AM089-W	
IT01-18-SAR-179-AM090-D	
IT01-18-SAR-179-AM091-C	

Identificativo Parcella di Riferimento

IT01-18-SAR-192-AI252-A
IT01-18-SAR-192-AI253-C
IT01-18-SAR-192-AI254-E
IT01-18-SAR-192-AI259-Q
IT01-19-SAR-179-AF752-N
IT01-19-SAR-179-AF753-P
IT01-19-SAR-179-AF754-R
IT01-19-SAR-179-AF755-V
IT01-19-SAR-179-AF756-X
IT01-19-SAR-179-AF757-Z

Riepilogo occupazione del Suolo

Superficie
Dichiarata (Ha,Aa,Ca)Superficie
Riscontrata (Ha,Aa,Ca)

N. piante

100-SUPERFICIE AGRICOLA

110-SEMINATIVO

111-TERRENO UTILIZZATO PER COLTIVAZIONI AGRICOLE

1111-EFA - J - AZOTOFISSATRICI

666-SEMINATIVO

03,60,11

03,60,11

. 152-TRIFOGLIO

03,60,11

112-ERBA O ALTRE PIANTE ERBACEE DA FORAGGIO NON PERMANENTI

666-SEMINATIVO

07,48,18

07,48,18

. 336-PRATO POLIFITA

07,48,18

120-COLTURE PERMANENTI DIVERSE DAI PRATI PERMANENTI

121-COLTURE FUORI AVVICENDAMENTO CHE OCCUPANO IL TERRENO
PER ALMENO CINQUE ANNI E FORNISCONO RACCOLTI RIPETUTI:
COLTURE ARBOREE

651-COLTIVAZIONI ARBOREE SPECIALIZZATE

00,21,95

00,21,95

. 651-COLTIVAZIONI ARBOREE SPECIALIZZATE

00,21,95

130-PRATO PERMANENTE

132-SPECIE ARBUSTIVE E/O ARBOREE/PRASSI LOCALI CONSOLIDATE

1321-PRATI PERMANENTI CESPUGLIATI, ARBORATI E/O
CON ROCCIA AFFIORANTE CON TARA 20%

659-PASCOLO CON TARA FINO AL 20%

09,17,89

09,17,89

. 063-PASCOLO POLIFITA CON ROCCIA AFFIORANTE TARA 20%

08,48,90

. 103-PASCOLO ARBORATO - CESPUGLIATO TARA 20%

00,68,99

1322-PRATI PERMANENTI CESPUGLIATI, ARBORATI E/O
CON ROCCIA AFFIORANTE CON TARA 50%

654-PASCOLO CON TARA FINO AL 50%

26,35,45

26,35,45

Riepilogo occupazione del Suolo
**Superficie
Dichiarata (Ha,Aa,Ca)**
**Superficie
Riscontrata (Ha,Aa,Ca)**
N. piante

054-PASCOLO ARBORATO - TARA 50%	26,35,45		
200-SUPERFICIE NON AGRICOLA			
210-SUPERFICI FORESTALI			
651-COLTIVAZIONI ARBOREE SPECIALIZZATE	00,37,21	00,37,21	
650-BOSCO	00,37,21		
230-USO DIVERSO DALL'AGRICOLO O FORESTALE			
660-MANUFATTI	00,38,26		
MANUFATTO NON DETTAGLIATO	00,38,26		
Totale azienda	47,59,05	47,20,79	0
Di cui totale superficie non mantenuta	00,00,00	00,00,00	

PIANO DI COLTIVAZIONE - APPEZZAMENTI CULTURALI (art. 9 DM 12 gennaio 2015, n. 162)

(*) I criteri di mantenimento sono descritti secondo la codifica riportata nelle circolari AGEA ACIU.2015.141 del 20 MARZO 2015 e ACIU.2015.343 del 23 LUGLIO 2015:

- 1 = PASCOLAMENTO CON ANIMALI PROPRI
- 2 = PASCOLAMENTO CON ANIMALI DI TERZI
- 3 = SFALCIO MANUALE
- 4 = SFALCIO MECCANIZZATO
- 5 = PRATICHE CULTURALI VOLTE AL MIGLIORAMENTO
- 6 = SFALCIO CON CADENZA BIENNALE
- 7 = PASCOLAMENTO E SFALCIO
- 8 = NESSUNA PRATICA
- 9 = PRATICA ORDINARIA
- 10 = PRATICA STABILITA NELL'AMBITO DELLE MISURE DI CONSERVAZIONE O DEI PIANI DI GESTIONE PRESCRITTI DAGLI ENTI GESTORI DEI SITI DI IMPORTANZA COMUNITARIA (SIC) E DELLE ZONE DI PROTEZIONE SPECIALE (ZPS).

ISOLA	Appezzamento	Occupazione del suolo - Destinazione d'uso - Uso - Qualità - Varietà	Impianto arboreo: Anno di impianto Allevamento Sesto Numero di piante	Supe. coltivata (Ha,Aa,Ca)	Data Inizio Coltivazione	Semina: Epoca Tipo		Potenzialità irrigua	Presenza strutture aziendali	Quota (m. s.i.m.)
					Data Fine Coltivazione	Colt. Princ.	Rotaz. Colt.	Tipologia impianto di irrigazione	(*) Criterio di mantenimento delle superfici	Pendenza (%)
1)	IT01/SNIGNN75D03A192D/AAA06	946886102	152 = TRIFOGLIO 102 = DA FORAGGIO - EFA - AREA DI INTERESSE ECOLOGICO - COLTURE AZOTOFISSATRICI 053 = ERBAIO IN PUREZZA, ANNUALE - NON PERMANENTE 043 = DI LEGUMINOSE 000	01,38,33	11/11/2019					
					10/11/2020		NO	TRADIZIONALE	9	
2)	IT01/SNIGNN75D03A192D/AAA06	946886104	152 = TRIFOGLIO 102 = DA FORAGGIO - EFA - AREA DI INTERESSE ECOLOGICO - COLTURE AZOTOFISSATRICI 000 000 000	00,09,52	11/11/2019					
					10/11/2020		NO	TRADIZIONALE	9	
3)	IT01/SNIGNN75D03A192D/AAA06	946886106	660 = MANUFATTI 000 000 000 000	00,00,41	11/11/2019					
					10/11/2020		NO			
4)	IT01/SNIGNN75D03A192D/AAA07	946886108	336 = PRATO POLIFITA 002 = DA FORAGGIO 051 = AVVICENDATO - NON PERMANENTE 044 = MISTO 000	00,03,88	11/11/2019					
					10/11/2020		NO	TRADIZIONALE	9	
5)	IT01/SNIGNN75D03A192D/AAA07	946886110	152 = TRIFOGLIO 102 = DA FORAGGIO - EFA - AREA DI INTERESSE ECOLOGICO - COLTURE AZOTOFISSATRICI 053 = ERBAIO IN PUREZZA, ANNUALE - NON PERMANENTE 043 = DI LEGUMINOSE 000	00,61,47	11/11/2019					
					10/11/2020		NO	TRADIZIONALE	9	
6)	IT01/SNIGNN75D03A192D/AAA07	946886112	336 = PRATO POLIFITA 002 = DA FORAGGIO 051 = AVVICENDATO - NON PERMANENTE 044 = MISTO 000	00,01,03	11/11/2019					
					10/11/2020		NO	TRADIZIONALE	9	

ISOLA	Appezzamento	Occupazione del suolo - Destinazione d'uso - Uso - Qualità - Varietà	Impianto arboreo: Anno di impianto Allevamento Sesto Numero di piante	Supe. coltivata (Ha,Aa,Ca)	Data Inizio Coltivazione	Semina: Epoca Tipo		Potenzialità irrigua	Presenza strutture aziendali	Quota (m. s.l.m.)
					Data Fine Coltivazione	Colt. Princ.	Rotaz. Colt.	Tipologia impianto di irrigazione	(*) Criterio di mantenimento delle superfici	Pendenza (%)
7)	IT01/SNIGNN75D03A192D/AAA07	946886114	651 = COLTIVAZIONI ARBOREE SPECIALIZZATE 000 000 000 000	00,21,95	11/11/2019 10/11/2020					9
8)	IT01/SNIGNN75D03A192D/AAA07	946886116	650 = BOSCO 000 000 000 000	00,37,21	11/11/2019 10/11/2020					
9)	IT01/SNIGNN75D03A192D/AAA07	946886118	660 = MANUFATTI 000 000 000 000	00,20,00	11/11/2019 10/11/2020					
10)	IT01/SNIGNN75D03A192D/AAA08	946886120	152 = TRIFOGLIO 102 = DA FORAGGIO - EFA - AREA DI INTERESSE ECOLOGICO - COLTURE AZOTOFISSATRICI 053 = ERBAIO IN PUREZZA, ANNUALE - NON PERMANENTE 043 = DI LEGUMINOSE 000	01,50,79	11/11/2019 10/11/2020			NO	TRADIZIONALE	9
11)	IT01/SNIGNN75D03A192D/AAA08	946886122	103 = PASCOLO ARBORATO - CESPUGLIATO TARA 20% 002 = DA FORAGGIO 009 = PASCOLO MAGRO NON AVVICENDATO PER ALMENO 5 ANNI - PERMANENTE 000 000	00,68,99	11/11/2019 10/11/2020					1
12)	IT01/SNIGNN75D03A192D/AAA09	946886130	336 = PRATO POLIFITA 002 = DA FORAGGIO 051 = AVVICENDATO - NON PERMANENTE 044 = MISTO 000	07,04,11	11/11/2019 10/11/2020			NO	TRADIZIONALE	9
13)	IT01/SNIGNN75D03A192D/AAA09	946886132	063 = PASCOLO POLIFITA CON ROCCIA AFFIORANTE TARA 20% 002 = DA FORAGGIO 009 = PASCOLO MAGRO NON AVVICENDATO PER ALMENO 5 ANNI - PERMANENTE 000 000	04,63,41	11/11/2019 10/11/2020			NO		1
14)	IT01/SNIGNN75D03A192D/AAA09	946886134	063 = PASCOLO POLIFITA CON ROCCIA AFFIORANTE TARA 20% 002 = DA FORAGGIO 009 = PASCOLO MAGRO NON AVVICENDATO PER ALMENO 5 ANNI - PERMANENTE 000 000	03,85,13	11/11/2019 10/11/2020			NO		1
15)	IT01/SNIGNN75D03A192D/AAA09	946886136	054 = PASCOLO ARBORATO - TARA 50% 002 = DA FORAGGIO 009 = PASCOLO MAGRO NON AVVICENDATO PER ALMENO 5 ANNI - PERMANENTE 000 000	00,81,68	11/11/2019 10/11/2020			NO		1
16)	IT01/SNIGNN75D03A192D/AAA09	946886138	336 = PRATO POLIFITA 002 = DA FORAGGIO 051 = AVVICENDATO - NON PERMANENTE 044 = MISTO 000	00,17,62	11/11/2019 10/11/2020			NO	TRADIZIONALE	9
17)	IT01/SNIGNN75D03A192D/AAA09	946886140	336 = PRATO POLIFITA 002 = DA FORAGGIO 051 = AVVICENDATO - NON PERMANENTE 044 = MISTO 000	00,15,25	11/11/2019 10/11/2020			NO	TRADIZIONALE	9
18)	IT01/SNIGNN75D03A192D/AAA09	946886124	054 = PASCOLO ARBORATO - TARA 50% 002 = DA FORAGGIO 009 = PASCOLO MAGRO NON AVVICENDATO PER ALMENO 5 ANNI - PERMANENTE 000 000	21,81,84	11/11/2019 10/11/2020			NO		1
19)	IT01/SNIGNN75D03A192D/AAA09	946886126	054 = PASCOLO ARBORATO - TARA 50% 002 = DA FORAGGIO 009 = PASCOLO MAGRO NON AVVICENDATO PER ALMENO 5 ANNI - PERMANENTE 000 000	00,00,56	11/11/2019 10/11/2020			NO		1

ISOLA	Apezzamento	Occupazione del suolo - Destinazione d'uso - Uso - Qualità - Varietà	Impianto arboreo: Anno di impianto Allevamento Sesto Numero di piante	Supe. coltivata (Ha,Aa,Ca)	Data Inizio	Semina: Epoca Tipo		Potenzialità irrigua	Presenza strutture aziendali	Quota (m. s.l.m.)
					Data Fine	Colt. Princ.	Rotaz. Colt.	Tipologia impianto di irrigazione	(*) Criterio di mantenimento delle superfici	Pendenza (%)
20)	IT01/SNIGNN75D03A192D/AAA09	946886128	054 = PASCOLO ARBORATO - TARA 50% 002 = DA FORAGGIO 009 = PASCOLO MAGRO NON AVVICENDATO PER ALMENO 5 ANNI - PERMANENTE 000 000	03,71,37	11/11/2019					
					10/11/2020		NO		1	
21)	IT01/SNIGNN75D03A192D/AAA09	946886142	660 = MANUFATTI 000 000 000	00,08,50	11/11/2019					
					10/11/2020		NO			
22)	IT01/SNIGNN75D03A192D/AAA09	946886144	660 = MANUFATTI 000 000 000	00,08,20	11/11/2019					
					10/11/2020		NO			
23)	IT01/SNIGNN75D03A192D/AAA09	946886146	336 = PRATO POLIFITA 002 = DA FORAGGIO 051 = AVVICENDATO - NON PERMANENTE 044 = MISTO 000	00,06,29	11/11/2019					
					10/11/2020		NO	TRADIZIONALE	9	
24)	IT01/SNIGNN75D03A192D/AAA09	946886148	660 = MANUFATTI 000 000 000	00,01,11	11/11/2019					
					10/11/2020		NO			
25)	IT01/SNIGNN75D03A192D/AAA09	946886150	063 = PASCOLO POLIFITA CON ROCCIA AFFIORANTE TARA 20% 002 = DA FORAGGIO 009 = PASCOLO MAGRO NON AVVICENDATO PER ALMENO 5 ANNI - PERMANENTE 000 000	00,00,36	11/11/2019					
					10/11/2020		NO		1	
26)	IT01/SNIGNN75D03A192D/AAA09	946886152	660 = MANUFATTI 000 000 000	00,00,03	11/11/2019					
					10/11/2020		NO			

PIANO DI COLTIVAZIONE - PARTICELLE CATASTALI (art. 9 DM 12 gennaio 2015, n. 162)

(*) I criteri di mantenimento sono descritti secondo la codifica riportata nelle circolari AGEA ACIU.2015.141 del 20 MARZO 2015 e ACIU.2015.343 del 23 LUGLIO 2015:

- 1 = PASCOLAMENTO CON ANIMALI PROPRI
- 2 = PASCOLAMENTO CON ANIMALI DI TERZI
- 3 = SFALCIO MANUALE
- 4 = SFALCIO MECCANIZZATO
- 5 = PRATICHE CULTURALI VOLTE AL MIGLIORAMENTO
- 6 = SFALCIO CON CADENZA BIENNALE
- 7 = PASCOLAMENTO E SFALCIO
- 8 = NESSUNA PRATICA
- 9 = PRATICA ORDINARIA
- 10 = PRATICA STABILITA NELL'AMBITO DELLE MISURE DI CONSERVAZIONE O DEI PIANI DI GESTIONE PRESCRITTI DAGLI ENTI GESTORI DEI SITI DI IMPORTANZA COMUNITARIA (SIC) E DELLE ZONE DI PROTEZIONE SPECIALE (ZPS).

ISOLA	Comune	Sez.	Fog.	Occupazione del suolo - Destinazione d'uso - Uso - Qualità - Varietà	Impianto arboreo: Anno di impianto Allevamento Sesto Numero di piante	Supe. coltivata (Ha,Aa,Ca)	Data Inizio	Semina: Epoca Tipo		Potenzialità irrigua	Presenza strutture aziendali	Quota (m. s.l.m.)	
		Part.	Sub.				Data Fine	Colt. Princ.	Rotaz. Colt.	Tipologia impianto di irrigazione	(*) Criterio di mantenimento delle superfici	Pendenza (%)	
1)	IT01/SNIGNN75D03A192D/AAA08	OLMEDO	1	103 = PASCOLO ARBORATO - CESPUGLIATO TARA 20% 002 = DA FORAGGIO 009 = PASCOLO MAGRO NON AVVICENDATO PER ALMENO 5 ANNI - PERMANENTE 000 000	00,68,99								
			00109						NO	N.D.		1	4
2)	IT01/SNIGNN75D03A192D/AAA08	OLMEDO	1	152 = TRIFOGLIO 102 = DA FORAGGIO - EFA - AREA DI INTERESSE ECOLOGICO - COLTURE AZOTOFISSATRICI 053 = ERBAIO IN PUREZZA, ANNUALE - NON PERMANENTE 043 = DI LEGUMINOSE 000	01,50,79		11/11/2019	Epoca: autunno vernina Tipo: TRADIZIONALE		NO			
			00109				10/11/2020	NO	Seminativo			9	4
3)	IT01/SNIGNN75D03A192D/AAA06	OLMEDO	1	152 = TRIFOGLIO 102 = DA FORAGGIO - EFA - AREA DI INTERESSE ECOLOGICO - COLTURE AZOTOFISSATRICI 053 = ERBAIO IN PUREZZA, ANNUALE - NON PERMANENTE 043 = DI LEGUMINOSE 000	01,38,33		11/11/2019	Epoca: autunno vernina Tipo: TRADIZIONALE		NO			
			00511				10/11/2020	NO	Seminativo			9	2

ISOLA	Comune	Sez.	Fog.	Occupazione del suolo - Destinazione d'uso - Uso - Qualità - Varietà	Impianto arboreo: Anno di impianto Allevamento Sesto Numero di piante	Supe. coltivata (Ha,Aa,Ca)	Data Inizio Coltivazione	Semina: Epoca Tipo		Potenzialità irrigua	Presenza strutture aziendali	Quota (m. s.l.m.)	
		Part.	Sub.				Data Fine Coltivazione	Colt. Princ.	Rotaz. Colt.	Tipologia impianto di irrigazione	(*) Criterio di mantenimento delle superfici	Pendenza (%)	
4)	IT01/SNIGNN75D03A192D/AAA06	OLMEDO	00514	1	152 = TRIFOGLIO 102 = DA FORAGGIO - EFA - AREA DI INTERESSE ECOLOGICO - COLTURE AZOTOFISSATRICI 000 000 000	00,09,52	11/11/2019	Epoca: autunno vernina Tipo: TRADIZIONALE		NO			
							10/11/2020	NO	Seminativo		9	2	
5)	IT01/SNIGNN75D03A192D/AAA07	OLMEDO	00731	1	650 = BOSCO 000 000 000 000	00,37,21				NO	N.D.	4	
6)	IT01/SNIGNN75D03A192D/AAA07	OLMEDO	00731	1	152 = TRIFOGLIO 102 = DA FORAGGIO - EFA - AREA DI INTERESSE ECOLOGICO - COLTURE AZOTOFISSATRICI 053 = ERBAIO IN PUREZZA, ANNUALE - NON PERMANENTE 043 = DI LEGUMINOSE 000	00,61,47	11/11/2019	Epoca: autunno vernina Tipo: TRADIZIONALE		NO			
							10/11/2020	NO	Seminativo		9	4	
7)	IT01/SNIGNN75D03A192D/AAA07	OLMEDO	00731	1	336 = PRATO POLIFITA 002 = DA FORAGGIO 051 = AVVICENDATO - NON PERMANENTE 044 = MISTO 000	00,01,03	11/11/2019	Epoca: autunno vernina Tipo: TRADIZIONALE		NO			
							10/11/2020	NO	Seminativo		9	4	
8)	IT01/SNIGNN75D03A192D/AAA07	OLMEDO	00731	1	336 = PRATO POLIFITA 002 = DA FORAGGIO 051 = AVVICENDATO - NON PERMANENTE 044 = MISTO 000	00,03,88	11/11/2019	Epoca: autunno vernina Tipo: TRADIZIONALE		NO			
							10/11/2020	NO	Seminativo		9	4	
9)	IT01/SNIGNN75D03A192D/AAA07	OLMEDO	00732	1	651 = COLTIVAZIONI ARBOREE SPECIALIZZATE 000 000 000 000	00,21,95				NO	N.D.	9	1
10)	IT01/SNIGNN75D03A192D/AAA09	OLMEDO	00003	8	054 = PASCOLO ARBORATO - TARA 50% 002 = DA FORAGGIO 009 = PASCOLO MAGRO NON AVVICENDATO PER ALMENO 5 ANNI - PERMANENTE 000 000	00,00,56				NO	N.D.	1	10
11)	IT01/SNIGNN75D03A192D/AAA09	OLMEDO	00003	8	054 = PASCOLO ARBORATO - TARA 50% 002 = DA FORAGGIO 009 = PASCOLO MAGRO NON AVVICENDATO PER ALMENO 5 ANNI - PERMANENTE 000 000	02,32,55				NO	N.D.	1	10
12)	IT01/SNIGNN75D03A192D/AAA09	OLMEDO	00003	8	336 = PRATO POLIFITA 002 = DA FORAGGIO 051 = AVVICENDATO - NON PERMANENTE 044 = MISTO 000	00,06,29	11/11/2019	Epoca: autunno vernina Tipo: TRADIZIONALE		NO			
							10/11/2020	NO	Seminativo		9	10	
13)	IT01/SNIGNN75D03A192D/AAA09	OLMEDO	00009	8	054 = PASCOLO ARBORATO - TARA 50% 002 = DA FORAGGIO 009 = PASCOLO MAGRO NON AVVICENDATO PER ALMENO 5 ANNI - PERMANENTE 000 000	00,81,68				NO	N.D.	1	7
14)	IT01/SNIGNN75D03A192D/AAA09	OLMEDO	00009	8	054 = PASCOLO ARBORATO - TARA 50% 002 = DA FORAGGIO 009 = PASCOLO MAGRO NON AVVICENDATO PER ALMENO 5 ANNI - PERMANENTE 000 000	01,38,82				NO	N.D.	1	7
15)	IT01/SNIGNN75D03A192D/AAA09	OLMEDO	00009	8	063 = PASCOLO POLIFITA CON ROCCIA AFFIORANTE TARA 20% 002 = DA FORAGGIO 009 = PASCOLO MAGRO NON AVVICENDATO PER ALMENO 5 ANNI - PERMANENTE 000 000	03,85,13				NO	N.D.	1	7
16)	IT01/SNIGNN75D03A192D/AAA09	OLMEDO	00009	8	336 = PRATO POLIFITA 002 = DA FORAGGIO 051 = AVVICENDATO - NON PERMANENTE 044 = MISTO 000	00,15,25	11/11/2019	Epoca: autunno vernina Tipo: TRADIZIONALE		NO			
							10/11/2020	NO	Seminativo		9	7	

ISOLA	Comune	Sez.	Fog.	Occupazione del suolo - Destinazione d'uso - Uso - Qualità - Varietà	Impianto arboreo: Anno di impianto Allevamento Sesto Numero di piante	Supe. coltivata (Ha,Aa,Ca)	Data Inizio Coltivazione	Semina: Epoca Tipo		Potenzialità irrigua	Presenza strutture aziendali	Quota (m. s.l.m.)
		Part.	Sub.				Data Fine Coltivazione	Colt. Princ.	Rotaz. Colt.	Tipologia impianto di irrigazione	(*) Criterio di mantenimento delle superfici	Pendenza (%)
17)	IT01/SNIGNN75D03A192D/AAA09	OLMEDO	00009	8	336 = PRATO POLIFITA 002 = DA FORAGGIO 051 = AVVICENDATO - NON PERMANENTE 044 = MISTO 000	00,17,62	11/11/2019	Epoca: autunno vernina Tipo: TRADIZIONALE		NO		
							10/11/2020	NO	Seminativo		9	7
18)	IT01/SNIGNN75D03A192D/AAA09	OLMEDO	00016	8	054 = PASCOLO ARBORATO - TARA 50% 002 = DA FORAGGIO 009 = PASCOLO MAGRO NON AVVICENDATO PER ALMENO 5 ANNI - PERMANENTE 000 000	21,81,84		NO	N.D.		1	12
19)	IT01/SNIGNN75D03A192D/AAA09	OLMEDO	00016	8	063 = PASCOLO POLIFITA CON ROCCIA AFFIORANTE TARA 20% 002 = DA FORAGGIO 009 = PASCOLO MAGRO NON AVVICENDATO PER ALMENO 5 ANNI - PERMANENTE 000 000	00,00,36		NO	N.D.		1	12
20)	IT01/SNIGNN75D03A192D/AAA09	OLMEDO	00016	8	063 = PASCOLO POLIFITA CON ROCCIA AFFIORANTE TARA 20% 002 = DA FORAGGIO 009 = PASCOLO MAGRO NON AVVICENDATO PER ALMENO 5 ANNI - PERMANENTE 000 000	04,63,41		NO	N.D.		1	12
21)	IT01/SNIGNN75D03A192D/AAA09	OLMEDO	00016	8	336 = PRATO POLIFITA 002 = DA FORAGGIO 051 = AVVICENDATO - NON PERMANENTE 044 = MISTO 000	07,04,11	11/11/2019	Epoca: autunno vernina Tipo: TRADIZIONALE		NO		
							10/11/2020	NO	Seminativo		9	12

DICHIARAZIONI DEL CAA

Il sottoscritto CUBEDDU CLAUDIA, operatore dell'Ufficio 159090001 CAA Liberi Prof.- SASSARI - 001, dichiara che:

- 1) Il presente Fascicolo Aziendale e' stato costituito/aggiornato ed e' custodito in ottemperanza alle disposizioni impartite dall'Organismo Pagatore AGEA con DM 162 del 12/01/2015
- 2) Il produttore e' stato identificato a mezzo documento di riconoscimento in corso di validita' i cui riferimenti sono registrati a sistema.
- 3) Il produttore e' stato informato delle eventuali segnalazioni presenti sul sistema SIAN.
- 4) Il produttore ha firmato il presente atto.

Timbro e firma dell'operatore dell'Ufficio CAA

DICHIARAZIONI DEL PRODUTTORE O DEL LEGALE RAPPRESENTANTE

Il sottoscritto, dopo aver preso visione delle informazioni riportate nel presente atto di validazione dati, dichiara, sotto la propria responsabilit�, ai sensi e per gli effetti del D.P.R. 445/2000, che le suddette informazioni descrivono puntualmente la situazione aziendale e che corrispondono alla realt�; tali informazioni sono coerenti con i documenti forniti dal sottoscritto per la costituzione e l'aggiornamento del proprio Fascicolo Aziendale.

Il sottoscritto dichiara di concordare con i risultati dei rilievi tecnici di occupazione del suolo effettuati dall'AGEA.

Il sottoscritto e' consapevole che le informazioni ed i dati riportati nelle sezioni "CONSISTENZA TERRENI", "PIANO DI COLTIVAZIONE" e "FABBRICATI" potranno essere utilizzate, ai sensi della legge n.286/2006, ai fini della dichiarazione di variazione colturale da rendere all'Agenzia delle Entrate.

Il sottoscritto e' a conoscenza che il presente atto di validazione riassuntivo dei dati forniti per la costituzione/aggiornamento del fascicolo aziendale costituisce parte integrante e sostanziale di tutte le istanze eventualmente presentate ad AGEA e che tali dati sono oggetto di specifici controlli SIGC le cui risultanze sono consultabili a sistema sul fascicolo elettronico.

Il sottoscritto e' consapevole altresı che le informazioni inserite nel fascicolo elettronico hanno efficacia per i procedimenti amministrativi a decorrere dalla data di sottoscrizione del presente atto.

Firma del produttore o del legale rappresentante

TRATTAMENTO DEI DATI PERSONALI

L'Agenzia per le Erogazioni in Agricoltura (AGEA), in qualit� di Titolare del trattamento, fa presente che le informazioni di cui agli artt. 13 e 14 del Regolamento (UE) 2016/679 (GDPR) sono quelle rese nell'informativa disponibile sulla Privacy Policy pubblicata sul sito web dell'AGEA - www.agea.gov.it. Ad integrazione di dette informazioni, si fa presente che qualora il produttore abbia autorizzato, nella sezione Coordinate Bancarie di cui alla presente Scheda di Valutazione, l'Agenzia a rendere disponibili ai CAA mandatari tutti i propri dati, anche in forma aggregata per agevolare l'interlocuzione con gli Istituti di credito convenzionati ai fini della concessione di anticipazioni finanziarie sulla PAC, detta finalit� si basa sul consenso al trattamento, manifestato nella suddetta sezione.

Firma del produttore o di un suo rappresentante

ARGEA - FASCICOLO AZIENDALE
ATTO DI ISCRIZIONE / ATTO DI AGGIORNAMENTO
VALIDAZIONE DATI



10378588312

(D.M. 12 gennaio 2015 "Semplificazione")

Protocollo : ARGEA.CAA1270.2021.0000637

Mandato :	CAA LIBERI PROF.- SASSARI - 001
Data sottoscrizione del mandato :	17/03/2006

DATI ANAGRAFICI E AZIENDALI

CUAA :	SNIGNN75D03A192D		
Partita IVA :	01873100901	Attività (codici ATECO):	01-45-00 ALLEVAMENTO DI OVINI E CAPRINI
Denominazione :	SINI GIOVANNI		
Forma giuridica:	DITTA INDIVIDUALE		
Titolare o Rappresentante legale:	SNIGNN75D03A192D - SINI GIOVANNI		
Data di nascita :	03/04/1975	Comune di nascita :	ALGHERO
		Prov :	SS

RECAPITO (efficace per tutti i procedimenti amministrativi con l'AGEA):

Indirizzo :	VIA SASSARI 18 07040 OLMEDO (SS)		
PEC:	GIOVANNISINI75@PEC.IT		
Mail:		Telefono:	

Numero Registro (RI) :		Data iscrizione registro:	13/12/1999
Sezione (ordinaria e speciale) e qualifica:			
Numero REA	SS 131603		
Attività agricola (codice e descrizione):	01-45-00 ALLEVAMENTO DI OVINI E CAPRINI		
Data inizio	01/10/1999		
Matricola INPS :	00706844	Data iscrizione INPS:	

Orientamento Tecnico - Economico - OTE

OTE: 481 - AZIENDE OVINE SPECIALIZZATE

Dimensione 46992.56 €

Coltura/Specie	Dimensione	u.m.	Produzione standard tot. €
PASCOLI MAGRI	34.26	Ha	9744.75
ALTRE PIANTE FORAGGIERE	8.42	Ha	7503.5
PASCOLI MAGRI	0.82	Ha	232.35
PASCOLI MAGRI	0.13	Ha	35.84
FEMMINE DA RIPRODUZIONE	25	N.	7213.25
ALTRI OVINI	133	N.	22262.87

RIEPILOGO DELLA COMPOSIZIONE DEL PATRIMONIO AZIENDALE (art. 3, comma 2 DM 12 gennaio 2015, n. 162)

COMPOSIZIONE TERRITORIALE

Elenco delle particelle catastali

COMUNE	SEZ	FOG	PART	SUB	Forma di conduzione e n. protocollo	Proprietario	Cond. Parz.	Data Iniz. Cond.	Data Fine Cond.	Sup. catastale (Ha,Aa,Ca)	Sup. grafica (Ha,Aa,Ca)	Sup. condotta (Ha,Aa,Ca)
1) OLMEDO		1	00511		COMODATO ARGEA.CAA1270.2021.0000635		NO	01/01/2015	31/12/2030	01,37,74	01,38,67	01,38,67
2) OLMEDO		1	00514		COMODATO ARGEA.CAA1270.2021.0000635		NO	18/01/2016	31/12/2030	00,09,66	00,09,59	00,09,59
3) OLMEDO		8	00003		AFFITTO AGEA.CAA1270.2017.0000420	SARDU GIOVANNI MARIA	SI	01/01/2017	31/12/2021	02,39,19	02,39,40	02,39,40
4) OLMEDO		8	00009		AFFITTO AGEA.CAA1270.2017.0000420	SARDU GIOVANNI MARIA	SI	01/01/2017	31/12/2021	06,30,35	06,38,50	06,38,50
5) OLMEDO		8	00016		AFFITTO AGEA.CAA1270.2017.0000420		SI	11/11/2019	31/12/2021	34,17,80	34,24,26	33,67,56

SEGNALAZIONI SUI TERRENI

VINCOLI AMMINISTRATIVI E AGRONOMICI CUI E' SOTTOPOSTA LA SUPERFICIE

Comune	Sez.	Fog.	Part.	Sub.	Vincolo su uso del suolo (occupazione, destinazione e varietà)	SIC ZPS ZVN	Zonizzazione PSR, specifiche regionali (aree A-B-C-D)	Zone Svantaggiate e Zone Montane	Tematismi Regionali	Colt. Biol.	Produzione integrata	Terreno percorso da incendi	Terreno confisc.	Data Inizio Vincolo	Data Fine Vincolo	Origine (atto amministrativo o normativo)
OLMEDO		1	00511			ZVN: NO	C	ASSENZA								
OLMEDO		1	00514			ZVN: NO	C	ASSENZA								

Comune	Sez.	Fog.	Part.	Sub.	Vincolo su uso del suolo (occupazione, destinazione e varietà)	SIC ZPS ZVN	Zonizzazione PSR, specifiche regionali (aree A-B-C-D)	Zone Svantaggiate e Zone Montane	Tematismi Regionali	Colt. Biol.	Produzione integrata	Terreno percorso da incendi	Terreno confisc.	Data Inizio Vincolo	Data Fine Vincolo	Origine (atto amministrativo o normativo)
OLMEDO		8		00003		ZVN: NO	C	ASSENZA								
OLMEDO		8		00009		ZVN: NO	C	ASSENZA								
OLMEDO		8		00016		ZVN: NO	C	ASSENZA								

COMPOSIZIONE ZOOTECNICA

	Codice allevamento	Indirizzo	Specie allevata	Modalita' allevamento	Tipo di produzione	Auto. latte	Tipo di allevamento	Data Inizio	Data Fine	Proprietario Detentore	Data Agg. BDN	Numero capi per tipologia, età	Alle. bio.
1)	048SS008	MOLINU	OVINI	ESTENSIVO	LATTE	NO	OVINI E CAPRINI	01/06/1999		PROPRIETARIO	01/06/2021	N di capi medio: 158 N. Maschi adulti: 3 N. Femmine adulte: 128 N. Maschi rimonta: 2 N. Femmine rimonta: 25	
2)	048SS008	MOLINU	OVINI	ESTENSIVO	LATTE	NO	OVINI E CAPRINI	01/06/1999		PROPRIETARIO		N. Maschi rimonta: 2 N. Femmine rimonta: 25	

Le informazioni riportate nella sezione "COMPONENTE ZOOTECNICA" sono quelle aggiornate alla data di stampa del presente atto, tali informazioni possono non coincidere con quelle di riferimento per la richiesta di aiuti.

FABBRICATI

COMUNE	Riferimenti catastali				Conduzione	Data inizio	Data fine	Sup. (mq)	Sup. Coperta (mq)	Sup. Scoperta (mq)	Vol. (mc)	N° Posti	Utilizzatori
	SEZ	FOG	PART	SUB									
1) OLMEDO		1		00511	COMODATO	01/01/2015	31/12/2030	35					
2) OLMEDO		1		00514	COMODATO	18/01/2016	31/12/2030	7					
3) OLMEDO		8		00016	AFFITTO	11/11/2019	31/12/2021	3049					
4) OLMEDO		8		00016	AFFITTO	11/11/2019	31/12/2021	111					
5) OLMEDO		8		00016	AFFITTO	11/11/2019	31/12/2021	3					

MEZZI DI PRODUZIONE

MANODOPERA**VINCOLI AZIENDALI****TITOLI ALL'AIUTO**

I titoli definitivi vengono determinati entro il 1 aprile 2016, ai sensi dell'articolo 18 del Reg. (UE) n. 639/2014

LEGAMI ASSOCIATIVI**ISCRIZIONE AD ALBI E REGISTRI****DOCUMENTI PRESENTI NEL FASCICOLO CARTACEO**

Sezione dati	Tipologia documento	N. Protocollo	Data sottoscrizione	Data decorrenza	Data scadenza
1) IDENTITA' DEL TITOLARE	DOCUMENTO DI IDENTITA'	AGEA.CAA1270.2017.0001347		10/04/2017	03/04/2028
2) PARTITA IVA	COPIA TAGLIANDO ATTRIBUZIONE P.IVA	AGEA.CAA1270.2006.0000967		03/03/2006	
3) DOCUMENTAZIONE ZOOTECNICA	REGISTRO DI STALLA	AGEA.CAA1270.2006.0000970		25/03/2003	
4) CODICE FISCALE	COPIA CERTIFICATO ATTRIBUZIONE C.F.	AGEA.CAA1270.2006.0000969		16/03/2006	
5) AFFITTO	CONTRATTO DI AFFITTO	AGEA.CAA1270.2017.0000420	02/01/2017	01/01/2017	31/12/2021
6) COMODATO	DICHIARAZIONE SOSTITUTIVA DI ATTO NOTORIO ATTESTANTE LA QUALITA' DEL COMODATARIO, GLI ESTREMI DEL FONDO E LE GENERALITA' DEL PROPRIETARIO COMODANTE	ARGEA.CAA1270.2021.0000635	11/05/2021	01/01/2015	31/12/2030

COORDINATE BANCARIE

Il produttore manifesta interesse all'eventuale utilizzo della anticipazione dei contributi PAC per la Domanda Unica della campagna corrente ovvero successiva di cui al protocollo di intesa MIPAAF - ABI - AGEA del 06/05/2016 e autorizza l'AGEA a rendere disponibili al CAA mandatario tutti i propri dati, anche in forma aggregata per agevolare l'interlocuzione con gli Istituti di credito convenzionati ai fini della concessione di anticipazioni finanziarie sulla PAC. Detta autorizzazione si intende resa anche per il connesso trattamento di dati personali, ai sensi dell'art. 7 del Regolamento (UE) 2016/679 (GDPR). Per il dettaglio dell'Informativa, di cui agli artt. 13 e 14 del GDPR) si rinvia a quanto riportato in calce alla presente scheda di validazione.

IBAN	Nazione	Istituto	Agenzia	Data Registrazione
1) IT2310101587490000000000631	ITALIA (AREA S.E.P.A.)	BANCO DI SARDEGNA SPA	OLMEDO P.ZZA GIOVANNI XXIII OLMEDO	19/02/2010
2) IT62G0569611006000620875X07	ITALIA (AREA S.E.P.A.)	BANCA POPOLARE DI SONDRIO	UNITA' VIRTUALE CORSO VITTORIO VENETO 7 SONDRIO	31/08/2017

Il sottoscritto dichiara che:

. i codici IBAN riportati sono intestati all'azienda / produttore titolare del fascicolo aziendale,

. i codici IBAN indicati identificano il rapporto corrispondente con il proprio istituto di credito e saranno utilizzati per i pagamenti degli aiuti / premi da parte dell'Organismo pagatore ARGEA.

Il sottoscritto dichiara altresì di essere a conoscenza che l'Organismo Pagatore ARGEA riterrà correttamente eseguiti i pagamenti effettuati utilizzando i codici IBAN sopra riepilogati (direttiva 2007/64/CE del 13/11/2007, applicata in Italia con L. n. 88/2009 e con D.Lgs. n.11 del 27/01/2010).

Firma del produttore o del legale rappresentante

CONSISTENZA TERRITORIALE AZIENDALE AL 15/05/2021 E ALLA DATA DI SOTTOSCRIZIONE DELLA PRESENTE SCHEDA

Riepilogo della consistenza terreni	N. Particelle	Superficie Totale (Ha,Aa,Ca)
1) AFFITTO	3	42,45,46
2) ALTRA FORMA	2	01,48,26
Totale azienda	5	43,93,72

Isole		Superficie Isola (Ha,Aa,Ca)		
Cod. Belfiore	Sezione	Foglio	Particella	Subalterno
IT01/SNIGNN75D03A192D/AAA09		42,45,45		
G046		8	00003	
G046		8	00016	
G046		8	00009	
IT99/SNIGNN75D03A192D/AAA10		01,48,26		
G046		1	00511	
G046		1	00514	

Isole	Superficie condotta (Ha,Aa,Ca)
Identificativo Parcella di Riferimento	
IT01/SNIGNN75D03A192D/AAA09	42,45,45
IT01-18-SAR-179-AM090-D	
IT01-18-SAR-179-AM091-C	
IT01-18-SAR-192-AI252-A	
IT01-18-SAR-192-AI254-E	

Identificativo Parcella di Riferimento

IT01-19-SAR-179-AF752-N	
IT01-19-SAR-179-AF757-Z	
IT01-20-SAR-179-BJ148-I	
IT01-20-SAR-179-BJ149-K	
IT01-20-SAR-179-BJ344-F	
IT01-20-SAR-179-BJ500-Z	
IT01-20-SAR-179-BJ502-D	
IT99/SNIGNN75D03A192D/AAA10	01,48,26
IT01-18-SAR-179-AM092-H	
IT01-18-SAR-179-AM093-J	
IT01/SNIGNN75D03A192D/AAA09	42,45,45
IT01-20-SAR-192-BK803-J	
IT01-20-SAR-192-BK477-Q	
IT01-20-SAR-192-BK475-M	
IT01-20-SAR-192-BK476-O	

Riepilogo occupazione del Suolo

Superficie
Dichiarata (Ha,Aa,Ca)Superficie
Riscontrata (Ha,Aa,Ca)

N. piante

100-SUPERFICIE AGRICOLA

110-SEMINATIVO

111-TERRENO UTILIZZATO PER COLTIVAZIONI AGRICOLE

1111-EFA - J - AZOTOFISSATRICI

666-SEMINATIVO

08,41,69

08,41,69

. 152-TRIFOGLIO

08,41,69

130-PRATO PERMANENTE

131-ERBA O ALTRE PIANTE ERBACEE DA FORAGGIO PERMANENTI

1311-PRATI PERMANENTI CESPUGLIATI, ARBORATI E/O
CON ROCCIA AFFIORANTE SENZA TARA

638-PASCOLO SENZA TARA

00,12,60

00,12,60

. 065-PASCOLO POLIFITA

00,12,60

132-SPECIE ARBUSTIVE E/O ARBOREE/PRASSI LOCALI CONSOLIDATE

1321-PRATI PERMANENTI CESPUGLIATI, ARBORATI E/O
CON ROCCIA AFFIORANTE CON TARA 20%

659-PASCOLO CON TARA FINO AL 20%

34,25,70

34,25,70

. 063-PASCOLO POLIFITA CON ROCCIA AFFIORANTE TARA 20%

34,25,70

1322-PRATI PERMANENTI CESPUGLIATI, ARBORATI E/O
CON ROCCIA AFFIORANTE CON TARA 50%

Riepilogo occupazione del Suolo
**Superficie
Dichiarata (Ha,Aa,Ca)**
**Superficie
Riscontrata (Ha,Aa,Ca)**
N. piante

654-PASCOLO CON TARA FINO AL 50%

00,81,68

00,81,68

054-PASCOLO ARBORATO - TARA 50%

00,81,68

200-SUPERFICIE NON AGRICOLA

230-USO DIVERSO DALL'AGRICOLA O FORESTALE

660-MANUFATTI

00,32,05

MANUFATTO NON DETTAGLIATO

00,32,05

Totale azienda
43,93,72
43,61,67
0
Di cui totale superficie non mantenuta
00,00,00
00,00,00
PIANO DI COLTIVAZIONE - APPEZZAMENTI CULTURALI (art. 9 DM 12 gennaio 2015, n. 162)

(*) I criteri di mantenimento sono descritti secondo la codifica riportata nei circolari AGEA ACIU.2015.141 del 20 MARZO 2015 e ACIU.2015.343 del 23 LUGLIO 2015:

1 = PASCOLAMENTO CON ANIMALI PROPRI

2 = PASCOLAMENTO CON ANIMALI DI TERZI

3 = SFALCIO MANUALE

4 = SFALCIO MECCANIZZATO

5 = PRATICHE COLTURALI VOLTE AL MIGLIORAMENTO

6 = SFALCIO CON CADENZA BIENNALE

7 = PASCOLAMENTO E SFALCIO

8 = NESSUNA PRATICA

9 = PRATICA ORDINARIA

10 = PRATICA STABILITA NELL'AMBITO DELLE MISURE DI CONSERVAZIONE O DEI PIANI DI GESTIONE PRESCRITTI DAGLI ENTI GESTORI DEI SITI DI IMPORTANZA COMUNITARIA (SIC) E DELLE ZONE DI PROTEZIONE SPECIALE (ZPS).

ISOLA	Appezzamento	Occupazione del suolo - Destinazione d'uso - Uso - Qualità - Varietà	Impianto arboreo: Anno di impianto Allevamento Sesto Numero di piante	Supe. coltivata (Ha,Aa,Ca)	Data Inizio Coltivazione	Semina: Epoca Tipo		Potenzialità irrigua	Presenza strutture aziendali	Quota (m. s.l.m.)
					Data Fine Coltivazione	Colt. Princ.	Rotaz. Colt.	Tipologia impianto di irrigazione	(*) Criterio di mantenimento delle superfici	Pendenza (%)
1)	IT01/SNIGNN75D03A192D/AAA09	1132626081	063 = PASCOLO POLIFITA CON ROCCIA AFFIORANTE TARA 20% 002 = DA FORAGGIO 009 = PASCOLO MAGRO NON AVVICENDATO PER ALMENO 5 ANNI - PERMANENTE 000 000	31,85,94	11/11/2020					
					10/11/2021		NO		1	
2)	IT01/SNIGNN75D03A192D/AAA09	1132626083	152 = TRIFOGLIO 102 = DA FORAGGIO - EFA - AREA DI INTERESSE ECOLOGICO - COLTURE AZOTOFISSATRICI 053 = ERBAIO IN PUREZZA, ANNUALE - NON PERMANENTE 043 = DI LEGUMINOSE 000	06,93,84	11/11/2020					
					10/11/2021		NO	MINIMUM TILLAGE	9	
3)	IT01/SNIGNN75D03A192D/AAA09	1132626085	660 = MANUFATTI 000 000 000 000	00,30,49	11/11/2020					
					10/11/2021		NO			
4)	IT01/SNIGNN75D03A192D/AAA09	1132626087	063 = PASCOLO POLIFITA CON ROCCIA AFFIORANTE TARA 20% 002 = DA FORAGGIO 009 = PASCOLO MAGRO NON AVVICENDATO PER ALMENO 5 ANNI - PERMANENTE 000 000	02,39,40	11/11/2020					
					10/11/2021		NO		1	
5)	IT01/SNIGNN75D03A192D/AAA09	1132626089	065 = PASCOLO POLIFITA 002 = DA FORAGGIO 009 = PASCOLO MAGRO NON AVVICENDATO PER ALMENO 5 ANNI - PERMANENTE 000 000	00,12,60	11/11/2020					
					10/11/2021		NO		1	
6)	IT01/SNIGNN75D03A192D/AAA09	1132626091	054 = PASCOLO ARBORATO - TARA 50% 002 = DA FORAGGIO 009 = PASCOLO MAGRO NON AVVICENDATO PER ALMENO 5 ANNI - PERMANENTE 000 000	00,81,68	11/11/2020					
					10/11/2021		NO		1	
7)	IT01/SNIGNN75D03A192D/AAA09	1132626093	660 = MANUFATTI 000 000 000 000	00,01,11	11/11/2020					
					10/11/2021		NO			

ISOLA	Appezamento	Occupazione del suolo - Destinazione d'uso - Uso - Qualità - Varietà	Impianto arboreo: Anno di impianto Allevamento Sesto Numero di piante	Supe. coltivata (Ha,Aa,Ca)	Data Inizio Coltivazione	Semina: Epoca Tipo		Potenzialità irrigua	Presenza strutture aziendali	Quota (m. s.l.m.)
					Data Fine Coltivazione	Colt. Princ.	Rotaz. Colt.	Tipologia impianto di irrigazione	(*) Criterio di mantenimento delle superfici	Pendenza (%)
8)	IT01/SNIGNN75D03A192D/AAA09	1132626095	063 = PASCOLO POLIFITA CON ROCCIA AFFIORANTE TARA 20% 002 = DA FORAGGIO 009 = PASCOLO MAGRO NON AVVICENDATO PER ALMENO 5 ANNI - PERMANENTE 000 000	00,00,36	11/11/2020 10/11/2021			NO	1	
9)	IT01/SNIGNN75D03A192D/AAA09	1132626097	660 = MANUFATTI 000 000 000	00,00,03	11/11/2020 10/11/2021			NO		
10)	IT99/SNIGNN75D03A192D/AAA10	1132626099	152 = TRIFOGLIO 102 = DA FORAGGIO - EFA - AREA DI INTERESSE ECOLOGICO - COLTURE AZOTOFISSATRICI 053 = ERBAIO IN PUREZZA, ANNUALE - NON PERMANENTE 043 = DI LEGUMINOSE 000	00,09,52	01/01/2021 10/11/2021			NO	MINIMUM TILLAGE	9
11)	IT99/SNIGNN75D03A192D/AAA10	1132626101	152 = TRIFOGLIO 102 = DA FORAGGIO - EFA - AREA DI INTERESSE ECOLOGICO - COLTURE AZOTOFISSATRICI 053 = ERBAIO IN PUREZZA, ANNUALE - NON PERMANENTE 043 = DI LEGUMINOSE 000	01,38,33	01/01/2021 10/11/2021			NO	MINIMUM TILLAGE	9
12)	IT99/SNIGNN75D03A192D/AAA10	1132626103	660 = MANUFATTI 000 000 000	00,00,41	01/01/2021 10/11/2021			NO		

PIANO DI COLTIVAZIONE - PARTICELLE CATASTALI (art. 9 DM 12 gennaio 2015, n. 162)

(*) I criteri di mantenimento sono descritti secondo la codifica riportata nelle circolari AGEA ACIU.2015.141 del 20 MARZO 2015 e ACIU.2015.343 del 23 LUGLIO 2015:

- 1 = PASCOLAMENTO CON ANIMALI PROPRI
- 2 = PASCOLAMENTO CON ANIMALI DI TERZI
- 3 = SFALCIO MANUALE
- 4 = SFALCIO MECCANIZZATO
- 5 = PRATICHE COLTURALI VOLTE AL MIGLIORAMENTO
- 6 = SFALCIO CON CADENZA BIENNALE
- 7 = PASCOLAMENTO E SFALCIO
- 8 = NESSUNA PRATICA
- 9 = PRATICA ORDINARIA
- 10 = PRATICA STABILITA NELL'AMBITO DELLE MISURE DI CONSERVAZIONE O DEI PIANI DI GESTIONE PRESCRITTI DAGLI ENTI GESTORI DEI SITI DI IMPORTANZA COMUNITARIA (SIC) E DELLE ZONE DI PROTEZIONE SPECIALE (ZPS).

ISOLA	Comune	Sez.	Fog.	Occupazione del suolo - Destinazione d'uso - Uso - Qualità - Varietà	Impianto arboreo: Anno di impianto Allevamento Sesto Numero di piante	Supe. coltivata (Ha,Aa,Ca)	Data Inizio Coltivazione	Semina: Epoca Tipo		Potenzialità irrigua	Presenza strutture aziendali	Quota (m. s.l.m.)	
		Part.	Sub.				Data Fine Coltivazione	Colt. Princ.	Rotaz. Colt.	Tipologia impianto di irrigazione	(*) Criterio di mantenimento delle superfici	Pendenza (%)	
1)	IT99/SNIGNN75D03A192D/AAA10	OLMEDO	1	152 = TRIFOGLIO 102 = DA FORAGGIO - EFA - AREA DI INTERESSE ECOLOGICO - COLTURE AZOTOFISSATRICI 053 = ERBAIO IN PUREZZA, ANNUALE - NON PERMANENTE 043 = DI LEGUMINOSE 000	01,38,33		11/11/2020	Epoca: autunno vernina		NO			
			00511				31/12/2020	NO	Seminativo		9	2	
2)	IT99/SNIGNN75D03A192D/AAA10	OLMEDO	1	152 = TRIFOGLIO 102 = DA FORAGGIO - EFA - AREA DI INTERESSE ECOLOGICO - COLTURE AZOTOFISSATRICI 053 = ERBAIO IN PUREZZA, ANNUALE - NON PERMANENTE 043 = DI LEGUMINOSE 000	01,38,33		01/01/2021	Epoca: autunno vernina Tipo: MINIMUM TILLAGE		NO			
			00511				10/11/2021	NO	Seminativo		9	2	
3)	IT99/SNIGNN75D03A192D/AAA10	OLMEDO	1	152 = TRIFOGLIO 102 = DA FORAGGIO - EFA - AREA DI INTERESSE ECOLOGICO - COLTURE AZOTOFISSATRICI 000 000 000	00,09,52		11/11/2020	Epoca: autunno vernina		NO			
			00514				31/12/2020	NO	Seminativo		9	2	
4)	IT99/SNIGNN75D03A192D/AAA10	OLMEDO	1	152 = TRIFOGLIO 102 = DA FORAGGIO - EFA - AREA DI INTERESSE ECOLOGICO - COLTURE AZOTOFISSATRICI 053 = ERBAIO IN PUREZZA, ANNUALE - NON PERMANENTE 043 = DI LEGUMINOSE 000	00,09,52		01/01/2021	Epoca: autunno vernina Tipo: MINIMUM TILLAGE		NO			
			00514				10/11/2021	NO	Seminativo		9	2	
5)	IT01/SNIGNN75D03A192D/AAA09	OLMEDO	8	063 = PASCOLO POLIFITA CON ROCCIA AFFIORANTE TARA 20% 002 = DA FORAGGIO 009 = PASCOLO MAGRO NON AVVICENDATO PER ALMENO 5 ANNI - PERMANENTE 000 000	02,39,40					NO	N.D.	1	10
			00003										

ISOLA	Comune	Sez.	Fog.	Occupazione del suolo - Destinazione d'uso - Uso - Qualità - Varietà	Impianto arboreo: Anno di impianto Allevamento Sesto Numero di piante	Supe. coltivata (Ha,Aa,Ca)	Data Inizio Coltivazion	Semina: Epoca Tipo		Potenzialità irrigua	Presenza strutture aziendali	Quota (m. s.l.m.)	
		Part.	Sub.				Data Fine Coltivazione	Colt. Princ.	Rotaz. Colt.	Tipologia impianto di irrigazione	(*) Criterio di mantenimento delle superfici	Pendenza (%)	
6)	IT01/SNIGNN75D03A192D/AAA09	OLMEDO	8	065 = PASCOLO POLIFITA 002 = DA FORAGGIO 009 = PASCOLO MAGRO NON AVVICENDATO PER ALMENO 5 ANNI - PERMANENTE 000 000		00,12,60				NO	N.D.	1	7
7)	IT01/SNIGNN75D03A192D/AAA09	OLMEDO	8	054 = PASCOLO ARBORATO - TARA 50% 002 = DA FORAGGIO 009 = PASCOLO MAGRO NON AVVICENDATO PER ALMENO 5 ANNI - PERMANENTE 000 000		00,81,68				NO	N.D.	1	7
8)	IT01/SNIGNN75D03A192D/AAA09	OLMEDO	8	063 = PASCOLO POLIFITA CON ROCCIA AFFIORANTE TARA 20% 002 = DA FORAGGIO 009 = PASCOLO MAGRO NON AVVICENDATO PER ALMENO 5 ANNI - PERMANENTE 000 000		05,44,22				NO	N.D.	1	7
9)	IT01/SNIGNN75D03A192D/AAA09	OLMEDO	8	063 = PASCOLO POLIFITA CON ROCCIA AFFIORANTE TARA 20% 002 = DA FORAGGIO 009 = PASCOLO MAGRO NON AVVICENDATO PER ALMENO 5 ANNI - PERMANENTE 000 000		00,00,36				NO	N.D.	1	12
10)	IT01/SNIGNN75D03A192D/AAA09	OLMEDO	8	063 = PASCOLO POLIFITA CON ROCCIA AFFIORANTE TARA 20% 002 = DA FORAGGIO 009 = PASCOLO MAGRO NON AVVICENDATO PER ALMENO 5 ANNI - PERMANENTE 000 000		26,41,72				NO	N.D.	1	12
11)	IT01/SNIGNN75D03A192D/AAA09	OLMEDO	8	152 = TRIFOGLIO 102 = DA FORAGGIO - EFA - AREA DI INTERESSE ECOLOGICO - COLTURE AZOTOFISSATRICI 053 = ERBAIO IN PUREZZA, ANNUALE - NON PERMANENTE 043 = DI LEGUMINOSE 000		06,93,84	11/11/2020	Epoca: autunno vernina Tipo: MINIMUM TILLAGE		NO		9	12
							10/11/2021		NO	Seminativo			

DICHIARAZIONI DEL CAA

Il sottoscritto PINNA FRANCESCO, operatore dell'Ufficio 159090001 CAA Liberi Prof.- SASSARI - 001, dichiara che:

- 1) Il presente Fascicolo Aziendale e' stato costituito/aggiornato ed e' custodito in ottemperanza alle disposizioni impartite dall'Organismo Pagatore ARGEA con DM 162 del 12/01/2015
- 2) Il produttore e' stato identificato a mezzo documento di riconoscimento in corso di validita' i cui riferimenti sono registrati a sistema.
- 3) Il produttore e' stato informato delle eventuali segnalazioni presenti sul sistema SIAN.
- 4) Il produttore ha firmato il presente atto.

Timbro e firma dell'operatore dell'Ufficio CAA

DICHIARAZIONI DEL PRODUTTORE O DEL LEGALE RAPPRESENTANTE

Il sottoscritto, dopo aver preso visione delle informazioni riportate nel presente atto di validazione dati, dichiara, sotto la propria responsabilita', ai sensi e per gli effetti del D.P.R. 445/2000, che le suddette informazioni descrivono puntualmente la situazione aziendale e che corrispondono alla realta'; tali informazioni sono coerenti con i documenti forniti dal sottoscritto per la costituzione e l'aggiornamento del proprio Fascicolo Aziendale.

Il sottoscritto dichiara di concordare con i risultati dei rilievi tecnici di occupazione del suolo effettuati dall'ARGEA.

Il sottoscritto e' consapevole che le informazioni ed i dati riportati nelle sezioni "CONSISTENZA TERRENI", "PIANO DI COLTIVAZIONE" e "FABBRICATI" potranno essere utilizzate, ai sensi della legge n.286/2006, ai fini della dichiarazione di variazione colturale da rendere all'Agenzia delle Entrate.

Il sottoscritto e' a conoscenza che il presente atto di validazione riassuntivo dei dati forniti per la costituzione/aggiornamento del fascicolo aziendale costituisce parte integrante e sostanziale di tutte le istanze eventualmente presentate ad ARGEA e che tali dati sono oggetto di specifici controlli SIGC le cui risultanze sono consultabili a sistema sul fascicolo elettronico.

Il sottoscritto e' consapevole altresì che le informazioni inserite nel fascicolo elettronico hanno efficacia per i procedimenti amministrativi a decorrere dalla data di sottoscrizione del presente atto.

Firma del produttore o del legale rappresentante

TRATTAMENTO DEI DATI PERSONALI

L'Agenzia per le Erogazioni in Agricoltura (AGEA), in qualità di Titolare del trattamento, fa presente che le informazioni di cui agli artt. 13 e 14 del Regolamento (UE) 2016/679 (GDPR) sono quelle rese nell'informativa disponibile sulla Privacy Policy pubblicata sul sito web dell'AGEA - www.agea.gov.it. Ad integrazione di dette informazioni, si fa presente che qualora il produttore abbia autorizzato, nella sezione Coordinate Bancarie di cui alla presente Scheda di Valutazione, l'Agenzia a rendere disponibili ai CAA mandatari tutti i propri dati, anche in forma aggregata per agevolare l'interlocuzione con gli Istituti di credito convenzionati ai fini della concessione di anticipazioni finanziarie sulla PAC, detta finalità si basa sul consenso al trattamento, manifestato nella suddetta sezione.

Firma del produttore o di un suo rappresentante

**ARGEA - FASCICOLO AZIENDALE
ATTO DI ISCRIZIONE / ATTO DI AGGIORNAMENTO
VALIDAZIONE DATI**



20368413058

(D.M. 12 gennaio 2015 "Semplificazione")

Protocollo : ARGEA.CAA1270.2022.0000385

Mandato :	CAA LIBERI PROF.- SASSARI - 001
Data sottoscrizione del mandato :	17/03/2006

DATI ANAGRAFICI E AZIENDALI

CUAA :	SNIGNN75D03A192D		
Partita IVA :	01873100901	Attività (codici ATECO):	01-45-00 ALLEVAMENTO DI OVINI E CAPRINI
Denominazione :	SINI GIOVANNI		
Forma giuridica:	DITTA INDIVIDUALE		
Titolare o Rappresentante legale:	SNIGNN75D03A192D - SINI GIOVANNI		
Data di nascita :	03/04/1975	Comune di nascita :	ALGHERO
		Prov :	SS

RECAPITO (efficace per tutti i procedimenti amministrativi con l'AGEA):

Indirizzo :	VIA SASSARI 18 07040 OLMEDO (SS)		
PEC:			
Mail:		Telefono:	

Numero Registro (RI) :		Data iscrizione registro:	13/12/1999
Sezione (ordinaria e speciale) e qualifica:			
Numero REA	SS 131603		
Attività agricola (codice e descrizione):	01-45-00 ALLEVAMENTO DI OVINI E CAPRINI		
Data inizio	29/12/2009		
Matricola INPS :	00706844	Data iscrizione INPS:	

Orientamento Tecnico - Economico - OTE

OTE: 481 - AZIENDE OVINE SPECIALIZZATE

Dimensione 45792.19 €

Coltura/Specie	Dimensione	u.m.	Produzione standard tot. €
PASCOLI MAGRI	34.26	Ha	9744.75
ALTRE PIANTE FORAGGIERE	8.42	Ha	7503.5
PASCOLI MAGRI	0.82	Ha	232.35
PASCOLI MAGRI	0.13	Ha	35.84
FEMMINE DA RIPRODUZIONE	22	N.	6347.66
ALTRI OVINI	131	N.	21928.09

RIEPILOGO DELLA COMPOSIZIONE DEL PATRIMONIO AZIENDALE (art. 3, comma 2 DM 12 gennaio 2015, n. 162)**COMPOSIZIONE TERRITORIALE****Elenco delle particelle catastali**

COMUNE	SEZ	FOG	PART	SUB	Forma di conduzione e n. protocollo	Proprietario	Cond. Parz.	Data Iniz. Cond.	Data Fine Cond.	Sup. catastale (Ha,Aa,Ca)	Sup. grafica (Ha,Aa,Ca)	Sup. condotta (Ha,Aa,Ca)
1) OLMEDO		1	00511		COMODATO ARGEA.CAA1270.2021.0000635		NO	01/01/2015	31/12/2030	01,37,74	01,38,67	01,38,67
2) OLMEDO		1	00514		COMODATO ARGEA.CAA1270.2021.0000635		NO	18/01/2016	31/12/2030	00,09,66	00,09,59	00,09,59
3) OLMEDO		8	00003		COMODATO ARGEA.CAA1270.2022.0000032	SARDU GIOVANNI MARIA	SI	01/01/2022	31/12/2026	02,39,19	02,39,40	02,39,40
4) OLMEDO		8	00009		COMODATO ARGEA.CAA1270.2022.0000032	SARDU GIOVANNI MARIA	SI	01/01/2022	31/12/2026	06,30,35	06,38,50	06,38,50
5) OLMEDO		8	00016		COMODATO ARGEA.CAA1270.2022.0000032		SI	01/01/2022	31/12/2026	34,17,80	34,24,26	33,67,55

SEGNALAZIONI SUI TERRENI**VINCOLI AMMINISTRATIVI E AGRONOMICI CUI E' SOTTOPOSTA LA SUPERFICIE**

Comune	Sez.	Fog.	Part.	Sub.	Vincolo su uso del suolo (occupazione, destinazione e varietà)	SIC ZPS ZVN	Zonizzazione PSR, specifiche regionali (aree A-B-C-D)	Zone Svantaggiate e Zone Montane	Tematismi Regionali	Colt. Biol.	Produzione integrata	Terreno percorso da incendi	Terreno confisc.	Data Inizio Vincolo	Data Fine Vincolo	Origine (atto amministrativo o normativo)
OLMEDO		1	00511			ZVN: NO	C	ASSENZA								
OLMEDO		1	00514			ZVN: NO	C	ASSENZA								

Comune	Sez.	Fog.	Part.	Sub.	Vincolo su uso del suolo (occupazione, destinazione e varietà)	SIC ZPS ZVN	Zonizzazione PSR, specifiche regionali (aree A-B-C-D)	Zone Svantaggiate e Zone Montane	Tematismi Regionali	Colt. Biol.	Produzione integrata	Terreno percorso da incendi	Terreno confisc.	Data Inizio Vincolo	Data Fine Vincolo	Origine (atto amministrativo o normativo)
OLMEDO		8	00003			ZVN: NO	C	ASSENZA								
OLMEDO		8	00009			ZVN: NO	C	ASSENZA								
OLMEDO		8	00016			ZVN: NO	C	ASSENZA								

COMPOSIZIONE ZOOTECNICA

	Codice allevamento	Indirizzo	Specie allevata	Modalita' allevamento	Tipo di produzione	Auto. latte	Tipo di allevamento	Data Inizio	Data Fine	Proprietario Detentore	Data Agg. BDN	Numero capi per tipologia, età	Alle. bio.
1)	048SS008	MOLINU	OVINI	ESTENSIVO	LATTE	NO	OVINI E CAPRINI	01/06/1999		PROPRIETARIO	07/06/2022	N di capi medio: 153 N. Maschi adulti: 5 N. Femmine adulte: 125 N. Maschi rimonta: 1 N. Femmine rimonta: 22	
2)	048SS008	MOLINU	OVINI	ESTENSIVO	LATTE	NO	OVINI E CAPRINI	01/06/1999		PROPRIETARIO		N. Maschi rimonta: 1 N. Femmine rimonta: 22	

Le informazioni riportate nella sezione "COMPONENTE ZOOTECNICA" sono quelle aggiornate alla data di stampa del presente atto, tali informazioni possono non coincidere con quelle di riferimento per la richiesta di aiuti.

FABBRICATI

COMUNE	Riferimenti catastali				Conduzione	Data inizio	Data fine	Sup. (mq)	Sup. Coperta (mq)	Sup. Scoperta (mq)	Vol. (mc)	N° Posti	Utilizzatori
	SEZ	FOG	PART	SUB									
1) OLMEDO		1	00511		COMODATO	01/01/2015	31/12/2030	35					
2) OLMEDO		1	00514		COMODATO	18/01/2016	31/12/2030	7					
3) OLMEDO		8	00016		COMODATO	01/01/2022	31/12/2026	3					
4) OLMEDO		8	00016		COMODATO	01/01/2022	31/12/2026	111					
5) OLMEDO		8	00016		COMODATO	01/01/2022	31/12/2026	3049					

MEZZI DI PRODUZIONE

MANODOPERA**VINCOLI AZIENDALI****TITOLI ALL'AIUTO**

I titoli definitivi vengono determinati entro il 1 aprile 2016, ai sensi dell'articolo 18 del Reg. (UE) n. 639/2014

LEGAMI ASSOCIATIVI**ISCRIZIONE AD ALBI E REGISTRI****DOCUMENTI PRESENTI NEL FASCICOLO CARTACEO**

Sezione dati	Tipologia documento	N. Protocollo	Data sottoscrizione	Data decorrenza	Data scadenza
1) IDENTITA' DEL TITOLARE	DOCUMENTO DI IDENTITA'	AGEA.CAA1270.2017.0001347		10/04/2017	03/04/2028
2) PARTITA IVA	COPIA TAGLIANDO ATTRIBUZIONE P.IVA	AGEA.CAA1270.2006.0000967		03/03/2006	
3) DOCUMENTAZIONE ZOOTECNICA	REGISTRO DI STALLA	AGEA.CAA1270.2006.0000970		25/03/2003	
4) CODICE FISCALE	COPIA CERTIFICATO ATTRIBUZIONE C.F.	AGEA.CAA1270.2006.0000969		16/03/2006	
5) COMODATO	DICHIARAZIONE SOSTITUTIVA DI ATTO NOTORIO ATTESTANTE LA QUALITA' DEL COMODATARIO, GLI ESTREMI DEL FONDO E LE GENERALITA' DEL PROPRIETARIO COMODANTE	ARGEA.CAA1270.2021.0000635	11/05/2021	01/01/2015	31/12/2030
6) COMODATO	DICHIARAZIONE SOSTITUTIVA DI ATTO NOTORIO ATTESTANTE LA QUALITA' DEL COMODATARIO, GLI ESTREMI DEL FONDO E LE GENERALITA' DEL PROPRIETARIO COMODANTE	ARGEA.CAA1270.2022.0000032	03/01/2022	01/01/2022	31/12/2026

COORDINATE BANCARIE

Il produttore manifesta interesse all'eventuale utilizzo della anticipazione dei contributi PAC per la Domanda Unica della campagna corrente ovvero successiva di cui al protocollo di intesa MIPAAF - ABI - AGEA del 06/05/2016 e autorizza l'AGEA a rendere disponibili al CAA mandatario tutti i propri dati, anche in forma aggregata per agevolare l'interlocuzione con gli Istituti di credito convenzionati ai fini della concessione di anticipazioni finanziarie sulla PAC. Detta autorizzazione si intende resa anche per il connesso trattamento di dati personali, ai sensi dell'art. 7 del Regolamento (UE) 2016/679 (GDPR). Per il dettaglio dell'Informativa, di cui agli artt. 13 e 14 del GDPR) si rinvia a quanto riportato in calce alla presente scheda di validazione.

IBAN	Nazione	Istituto	Agenzia	Data Registrazione
1) IT2310101587490000000000631	ITALIA (AREA S.E.P.A.)	BANCO DI SARDEGNA SPA	OLMEDO P.ZZA GIOVANNI XXIII OLMEDO	19/02/2010
2) IT62G0569611006000620875X07	ITALIA (AREA S.E.P.A.)	BANCA POPOLARE DI SONDRIO	UNITA' VIRTUALE CORSO VITTORIO VENETO 7 SONDRIO	31/08/2017

Il sottoscritto dichiara che:

. i codici IBAN riportati sono intestati all'azienda / produttore titolare del fascicolo aziendale,

. i codici IBAN indicati identificano il rapporto corrispondente con il proprio istituto di credito e saranno utilizzati per i pagamenti degli aiuti / premi da parte dell'Organismo pagatore ARGEA.

Il sottoscritto dichiara altresì di essere a conoscenza che l'Organismo Pagatore ARGEA riterrà correttamente eseguiti i pagamenti effettuati utilizzando i codici IBAN sopra riepilogati (direttiva 2007/64/CE del 13/11/2007, applicata in Italia con L. n. 88/2009 e con D.Lgs. n.11 del 27/01/2010).

Firma del produttore o del legale rappresentante

CONSISTENZA TERRITORIALE AZIENDALE AL 15/05/2022 E ALLA DATA DI SOTTOSCRIZIONE DELLA PRESENTE SCHEDA

Riepilogo della consistenza terreni	N. Particelle	Superficie Totale (Ha,Aa,Ca)
1) ALTRA FORMA	5	43,93,71
Totale azienda	5	43,93,71

Isole		Superficie Isola (Ha,Aa,Ca)		
Cod. Belfiore	Sezione	Foglio	Particella	Subalterno
IT99/SNIGNN75D03A192D/AAA10		01,48,26		
G046		1	00511	
G046		1	00514	
IT99/SNIGNN75D03A192D/AAA11		42,45,45		
G046		8	00003	
G046		8	00016	
G046		8	00009	

Isole	Superficie condotta (Ha,Aa,Ca)
Identificativo Parcella di Riferimento	
IT99/SNIGNN75D03A192D/AAA10	01,48,26
IT01-18-SAR-179-AM092-H	
IT01-18-SAR-179-AM093-J	
IT99/SNIGNN75D03A192D/AAA11	42,45,45
IT01-18-SAR-179-AM090-D	
IT01-18-SAR-179-AM091-C	

Identificativo Parcella di Riferimento

IT01-18-SAR-192-AI252-A
IT01-18-SAR-192-AI254-E
IT01-19-SAR-179-AF752-N
IT01-19-SAR-179-AF757-Z
IT01-20-SAR-179-BJ148-I
IT01-20-SAR-179-BJ149-K
IT01-20-SAR-179-BJ344-F
IT01-20-SAR-179-BJ500-Z
IT01-20-SAR-179-BJ502-D
IT01-20-SAR-192-BK475-M
IT01-20-SAR-192-BK476-O
IT01-20-SAR-192-BK477-Q
IT01-20-SAR-192-BK803-J

Riepilogo occupazione del Suolo

Superficie
Dichiarata (Ha,Aa,Ca)Superficie
Riscontrata (Ha,Aa,Ca)

N. piante

100-SUPERFICIE AGRICOLA

110-SEMINATIVO

111-TERRENO UTILIZZATO PER COLTIVAZIONI AGRICOLE

666-SEMINATIVO

08,41,69

08,41,69

. 152-TRIFOGLIO

08,41,69

130-PRATO PERMANENTE

131-ERBA O ALTRE PIANTE ERBACEE DA FORAGGIO PERMANENTI

1311-PRATI PERMANENTI CESPUGLIATI, ARBORATI E/O
CON ROCCIA AFFIORANTE SENZA TARA

638-PASCOLO SENZA TARA

00,12,60

00,12,60

. 065-PASCOLO POLIFITA

00,12,60

132-SPECIE ARBUSTIVE E/O ARBOREE/PRASSI LOCALI CONSOLIDATE

1321-PRATI PERMANENTI CESPUGLIATI, ARBORATI E/O
CON ROCCIA AFFIORANTE CON TARA 20%

659-PASCOLO CON TARA FINO AL 20%

34,25,70

34,25,70

. 063-PASCOLO POLIFITA CON ROCCIA AFFIORANTE TARA 20%

34,25,70

1322-PRATI PERMANENTI CESPUGLIATI, ARBORATI E/O
CON ROCCIA AFFIORANTE CON TARA 50%

654-PASCOLO CON TARA FINO AL 50%

00,81,68

00,81,68

. 054-PASCOLO ARBORATO - TARA 50%

00,81,68

200-SUPERFICIE NON AGRICOLA

Riepilogo occupazione del Suolo
**Superficie
Dichiarata (Ha,Aa,Ca)**
**Superficie
Riscontrata (Ha,Aa,Ca)**
N. piante

230-USO DIVERSO DALL'AGRICOLO O FORESTALE

660-MANUFATTI

00,32,05

. MANUFATTO NON DETTAGLIATO

00,32,05

Totale azienda
43,93,72
43,61,67
0
Di cui totale superficie non mantenuta
00,00,00
00,00,00
PIANO DI COLTIVAZIONE - APPEZZAMENTI CULTURALI (art. 9 DM 12 gennaio 2015, n. 162)

(*) I criteri di mantenimento sono descritti secondo la codifica riportata nelle circolari AGEA ACIU.2015.141 del 20 MARZO 2015 e ACIU.2015.343 del 23 LUGLIO 2015:

- 1 = PASCOLAMENTO CON ANIMALI PROPRI
- 2 = PASCOLAMENTO CON ANIMALI DI TERZI
- 3 = SFALCIO MANUALE
- 4 = SFALCIO MECCANIZZATO
- 5 = PRATICHE CULTURALI VOLTE AL MIGLIORAMENTO
- 6 = SFALCIO CON CADENZA BIENNALE
- 7 = PASCOLAMENTO E SFALCIO
- 8 = NESSUNA PRATICA
- 9 = PRATICA ORDINARIA
- 10 = PRATICA STABILITA NELL'AMBITO DELLE MISURE DI CONSERVAZIONE O DEI PIANI DI GESTIONE PRESCRITTI DAGLI ENTI GESTORI DEI SITI DI IMPORTANZA COMUNITARIA (SIC) E DELLE ZONE DI PROTEZIONE SPECIALE (ZPS).

ISOLA	Appezzamento	Occupazione del suolo - Destinazione d'uso - Uso - Qualità - Varietà	Impianto arboreo: Anno di impianto Allevamento Sesto Numero di piante	Supe. coltivata (Ha,Aa,Ca)	Data Inizio Coltivazione	Semina: Epoca Tipo		Potenzialità irrigua	Presenza strutture aziendali	Quota (m. s.l.m.)
					Data Fine Coltivazione	Colt. Princ.	Rotaz. Colt.	Tipologia impianto di irrigazione	(*) Criterio di mantenimento delle superfici	Pendenza (%)
1)	IT99/SNIGNN75D03A192D/AAA10	1284377215	152 = TRIFOGLIO 002 = DA FORAGGIO 055 = PRATO PASCOLO IN PUREZZA NON AVVICENDATO PER ALMENO 5 ANNI - PERMANENTE 043 = DI LEGUMINOSE 000	00,09,52	11/11/2021					
					10/11/2022		NO	SEMINA NON PREVISTA PER LA CAMPAGNA CORRENTE	9	
2)	IT99/SNIGNN75D03A192D/AAA10	1284377217	152 = TRIFOGLIO 002 = DA FORAGGIO 055 = PRATO PASCOLO IN PUREZZA NON AVVICENDATO PER ALMENO 5 ANNI - PERMANENTE 043 = DI LEGUMINOSE 000	01,38,33	11/11/2021					
					10/11/2022		NO	SEMINA NON PREVISTA PER LA CAMPAGNA CORRENTE	9	
3)	IT99/SNIGNN75D03A192D/AAA10	1284377219	660 = MANUFATTI 000 000 000 000	00,00,41	11/11/2021					
					10/11/2022		NO			
4)	IT99/SNIGNN75D03A192D/AAA11	1284377221	063 = PASCOLO POLIFITA CON ROCCIA AFFIORANTE TARA 20% 002 = DA FORAGGIO 009 = PASCOLO MAGRO NON AVVICENDATO PER ALMENO 5 ANNI - PERMANENTE 000 000	34,25,34	01/01/2022					
					10/11/2022		NO		1	
5)	IT99/SNIGNN75D03A192D/AAA11	1284377223	152 = TRIFOGLIO 002 = DA FORAGGIO 055 = PRATO PASCOLO IN PUREZZA NON AVVICENDATO PER ALMENO 5 ANNI - PERMANENTE 043 = DI LEGUMINOSE 000	06,93,84	01/01/2022					
					10/11/2022		NO	SEMINA NON PREVISTA PER LA CAMPAGNA CORRENTE	9	
6)	IT99/SNIGNN75D03A192D/AAA11	1284377225	054 = PASCOLO ARBORATO - TARA 50% 002 = DA FORAGGIO 009 = PASCOLO MAGRO NON AVVICENDATO PER ALMENO 5 ANNI - PERMANENTE 000 000	00,81,68	01/01/2022					
					10/11/2022		NO		1	
7)	IT99/SNIGNN75D03A192D/AAA11	1284377227	660 = MANUFATTI 000 000 000 000	00,30,49	01/01/2022					
					10/11/2022		NO			
8)	IT99/SNIGNN75D03A192D/AAA11	1284377229	065 = PASCOLO POLIFITA 002 = DA FORAGGIO 009 = PASCOLO MAGRO NON AVVICENDATO PER ALMENO 5 ANNI - PERMANENTE 000 000	00,12,60	01/01/2022					
					10/11/2022		NO		1	

ISOLA	Apezzamento	Occupazione del suolo - Destinazione d'uso - Uso - Qualità - Varietà	Impianto arboreo: Anno di impianto Allevamento Sesto Numero di piante	Supe. coltivata (Ha,Aa,Ca)	Data Inizio Coltivazione	Semina: Epoca Tipo		Potenzialità irrigua	Presenza strutture aziendali	Quota (m. s.l.m.)
					Data Fine Coltivazione	Colt. Princ.	Rotaz. Colt.	Tipologia impianto di irrigazione	(*) Criterio di mantenimento delle superfici	Pendenza (%)
9)	IT99/SNIGNN75D03A192D/AAA11	1284377231	660 = MANUFATTI 000 000 000 000	00,01,11	01/01/2022 10/11/2022					
10)	IT99/SNIGNN75D03A192D/AAA11	1284377233	063 = PASCOLO POLIFITA CON ROCCIA AFFIORANTE TARA 20% 002 = DA FORAGGIO 009 = PASCOLO MAGRO NON AVVICENDATO PER ALMENO 5 ANNI - PERMANENTE 000 000	00,00,36	01/01/2022 10/11/2022				1	
11)	IT99/SNIGNN75D03A192D/AAA11	1284377235	660 = MANUFATTI 000 000 000 000	00,00,03	01/01/2022 10/11/2022					

PIANO DI COLTIVAZIONE - PARTICELLE CATASTALI (art. 9 DM 12 gennaio 2015, n. 162)

(*) I criteri di mantenimento sono descritti secondo la codifica riportata nelle circolari AGEA ACIU.2015.141 del 20 MARZO 2015 e ACIU.2015.343 del 23 LUGLIO 2015:

- 1 = PASCOLAMENTO CON ANIMALI PROPRI
- 2 = PASCOLAMENTO CON ANIMALI DI TERZI
- 3 = SFALCIO MANUALE
- 4 = SFALCIO MECCANIZZATO
- 5 = PRATICHE COLTURALI VOLTE AL MIGLIORAMENTO
- 6 = SFALCIO CON CADENZA BIENNALE
- 7 = PASCOLAMENTO E SFALCIO
- 8 = NESSUNA PRATICA
- 9 = PRATICA ORDINARIA
- 10 = PRATICA STABILITA NELL'AMBITO DELLE MISURE DI CONSERVAZIONE O DEI PIANI DI GESTIONE PRESCRITTI DAGLI ENTI GESTORI DEI SITI DI IMPORTANZA COMUNITARIA (SIC) E DELLE ZONE DI PROTEZIONE SPECIALE (ZPS).

ISOLA	Comune	Sez.	Fog.	Occupazione del suolo - Destinazione d'uso - Uso - Qualità - Varietà	Impianto arboreo: Anno di impianto Allevamento Sesto Numero di piante	Supe. coltivata (Ha,Aa,Ca)	Data Inizio Coltivazione	Semina: Epoca Tipo		Potenzialità irrigua	Presenza strutture aziendali	Quota (m. s.l.m.)
		Part.	Sub.				Data Fine Coltivazione	Colt. Princ.	Rotaz. Colt.	Tipologia impianto di irrigazione	(*) Criterio di mantenimento delle superfici	Pendenza (%)
1)	IT99/SNIGNN75D03A192D/AAA10	OLMEDO	1	0511	152 = TRIFOGLIO 002 = DA FORAGGIO 055 = PRATO PASCOLO IN PUREZZA NON AVVICENDATO PER ALMENO 5 ANNI - PERMANENTE 043 = DI LEGUMINOSE 000	01,38,33	11/11/2021 10/11/2022	Epoca: autunno vernina Tipo: SEMINA NON PREVISTA PER LA	NO		3	2
2)	IT99/SNIGNN75D03A192D/AAA10	OLMEDO	1	0514	152 = TRIFOGLIO 002 = DA FORAGGIO 055 = PRATO PASCOLO IN PUREZZA NON AVVICENDATO PER ALMENO 5 ANNI - PERMANENTE 043 = DI LEGUMINOSE 000	00,09,52	11/11/2021 10/11/2022	Epoca: autunno vernina Tipo: SEMINA NON PREVISTA PER LA	NO		3	2
3)	IT99/SNIGNN75D03A192D/AAA11	OLMEDO	8	00003	063 = PASCOLO POLIFITA CON ROCCIA AFFIORANTE TARA 20% 002 = DA FORAGGIO 009 = PASCOLO MAGRO NON AVVICENDATO PER ALMENO 5 ANNI - PERMANENTE 000 000	02,39,40		NO	Seminativo		1	10
4)	IT99/SNIGNN75D03A192D/AAA11	OLMEDO	8	00009	065 = PASCOLO POLIFITA 002 = DA FORAGGIO 009 = PASCOLO MAGRO NON AVVICENDATO PER ALMENO 5 ANNI - PERMANENTE 000 000	00,12,60		NO	N.D.		1	7
5)	IT99/SNIGNN75D03A192D/AAA11	OLMEDO	8	00009	054 = PASCOLO ARBORATO - TARA 50% 002 = DA FORAGGIO 009 = PASCOLO MAGRO NON AVVICENDATO PER ALMENO 5 ANNI - PERMANENTE 000 000	00,81,68		NO	N.D.		1	7
6)	IT99/SNIGNN75D03A192D/AAA11	OLMEDO	8	00009	063 = PASCOLO POLIFITA CON ROCCIA AFFIORANTE TARA 20% 002 = DA FORAGGIO 009 = PASCOLO MAGRO NON AVVICENDATO PER ALMENO 5 ANNI - PERMANENTE 000 000	05,44,22		NO	N.D.		1	7
7)	IT99/SNIGNN75D03A192D/AAA11	OLMEDO	8	00016	063 = PASCOLO POLIFITA CON ROCCIA AFFIORANTE TARA 20% 002 = DA FORAGGIO 009 = PASCOLO MAGRO NON AVVICENDATO PER ALMENO 5 ANNI - PERMANENTE 000 000	00,00,36		NO	N.D.		1	12

ISOLA	Comune	Sez.	Fog.	Occupazione del suolo - Destinazione d'uso - Uso - Qualità - Varietà	Impianto arboreo: Anno di impianto Allevamento Sesto Numero di piante	Supe. coltivata (Ha,Aa,Ca)	Data Inizio Coltivazion	Semina: Epoca Tipo		Potenzialità irrigua	Presenza strutture aziendali	Quota (m. s.l.m.)	
		Part.	Sub.				Data Fine Coltivazion	Colt. Princ.	Rotaz. Colt.	Tipologia impianto di irrigazione	(*) Criterio di mantenimento delle superfici	Pendenza (%)	
8)	IT99/SNIGNN75D03A192D/AAA11	OLMEDO	8	063 = PASCOLO POLIFITA CON ROCCIA AFFIORANTE TARA 20% 002 = DA FORAGGIO 009 = PASCOLO MAGRO NON AVVICENDATO PER ALMENO 5 ANNI - PERMANENTE 000 000		26,41,72							
			00016						NO	N.D.		1	12
9)	IT99/SNIGNN75D03A192D/AAA11	OLMEDO	8	152 = TRIFOGLIO 002 = DA FORAGGIO 055 = PRATO PASCOLO IN PUREZZA NON AVVICENDATO PER ALMENO 5 ANNI - PERMANENTE 043 = DI LEGUMINOSE 000		06,93,84	01/01/2022	Epoca: autunno vernina Tipo: SEMINA NON PREVISTA PER LA		NO			
			00016				10/11/2022	NO	Seminativo			3	12

DICHIARAZIONI DEL CAA

Il sottoscritto PINNA FRANCESCO, operatore dell'Ufficio 159090001 CAA Liberi Prof.- SASSARI - 001, dichiara che:

- 1) Il presente Fascicolo Aziendale e' stato costituito/aggiornato ed e' custodito in ottemperanza alle disposizioni impartite dall'Organismo Pagatore ARGEA con DM 162 del 12/01/2015
- 2) Il produttore e' stato identificato a mezzo documento di riconoscimento in corso di validita' i cui riferimenti sono registrati a sistema.
- 3) Il produttore e' stato informato delle eventuali segnalazioni presenti sul sistema SIAN.
- 4) Il produttore ha firmato il presente atto.

Timbro e firma dell'operatore dell'Ufficio CAA

DICHIARAZIONI DEL PRODUTTORE O DEL LEGALE RAPPRESENTANTE

Il sottoscritto, dopo aver preso visione delle informazioni riportate nel presente atto di validazione dati, dichiara, sotto la propria responsabilita', ai sensi e per gli effetti del D.P.R. 445/2000, che le suddette informazioni descrivono puntualmente la situazione aziendale e che corrispondono alla realta'; tali informazioni sono coerenti con i documenti forniti dal sottoscritto per la costituzione e l'aggiornamento del proprio Fascicolo Aziendale.

Il sottoscritto dichiara di concordare con i risultati dei rilievi tecnici di occupazione del suolo effettuati dall'ARGEA.

Il sottoscritto e' consapevole che le informazioni ed i dati riportati nelle sezioni "CONSISTENZA TERRENI", "PIANO DI COLTIVAZIONE" e "FABBRICATI" potranno essere utilizzate, ai sensi della legge n.286/2006, ai fini della dichiarazione di variazione colturale da rendere all'Agenzia delle Entrate.

Il sottoscritto e' a conoscenza che il presente atto di validazione riassuntivo dei dati forniti per la costituzione/aggiornamento del fascicolo aziendale costituisce parte integrante e sostanziale di tutte le istanze eventualmente presentate ad ARGEA e che tali dati sono oggetto di specifici controlli SIGC le cui risultanze sono consultabili a sistema sul fascicolo elettronico.

Il sottoscritto e' consapevole altresì che le informazioni inserite nel fascicolo elettronico hanno efficacia per i procedimenti amministrativi a decorrere dalla data di sottoscrizione del presente atto.

Firma del produttore o del legale rappresentante

TRATTAMENTO DEI DATI PERSONALI

L'Agenzia per le Erogazioni in Agricoltura (AGEA), in qualità di Titolare del trattamento, fa presente che le informazioni di cui agli artt. 13 e 14 del Regolamento (UE) 2016/679 (GDPR) sono quelle rese nell'informativa disponibile sulla Privacy Policy pubblicata sul sito web dell'AGEA - www.agea.gov.it. Ad integrazione di dette informazioni, si fa presente che qualora il produttore abbia autorizzato, nella sezione Coordinate Bancarie di cui alla presente Scheda di Valutazione, l'Agenzia a rendere disponibili ai CAA mandatari tutti i propri dati, anche in forma aggregata per agevolare l'interlocuzione con gli Istituti di credito convenzionati ai fini della concessione di anticipazioni finanziarie sulla PAC, detta finalità si basa sul consenso al trattamento, manifestato nella suddetta sezione.

Firma del produttore o di un suo rappresentante

ARGEA - FASCICOLO AZIENDALE
ATTO DI ISCRIZIONE / ATTO DI AGGIORNAMENTO
VALIDAZIONE DATI



30368636061

(D.M. 12 gennaio 2015 "Semplificazione")

Protocollo : ARGEA.CAA1270.2023.0000517

Mandato :	CAA LIBERI PROF.- SASSARI - 001
Data sottoscrizione del mandato :	17/03/2006

DATI ANAGRAFICI E AZIENDALI

CUAA :	SNIGNN75D03A192D		
Partita IVA :	01873100901	Attività (codici ATECO):	01-45-00 ALLEVAMENTO DI OVINI E CAPRINI
Denominazione :	SINI GIOVANNI		
Forma giuridica:	DITTA INDIVIDUALE		
Titolare o Rappresentante legale:	SNIGNN75D03A192D - SINI GIOVANNI		
Data di nascita :	03/04/1975	Comune di nascita :	ALGHERO
		Prov :	SS

RECAPITO (efficace per tutti i procedimenti amministrativi con l'AGEA):

Indirizzo :	VIA SASSARI 18 07040 OLMEDO (SS)		
PEC:	GIOVANNISINI75@PEC.IT		
Mail:	GIOVANNISINI75@PEC.IT	Telefono:	

Numero Registro (RI) :		Data iscrizione registro:	13/12/1999
Sezione (ordinaria e speciale) e qualifica:			
Numero REA	SS 131603		
Attività agricola (codice e descrizione):	01-45-00 ALLEVAMENTO DI OVINI E CAPRINI		
Data inizio	29/12/2009		
Matricola INPS :	00706844	Data iscrizione INPS:	

Orientamento Tecnico - Economico - OTE

OTE: 481 - AZIENDE OVINE SPECIALIZZATE

Dimensione 48388.96 €

Coltura/Specie	Dimensione	u.m.	Produzione standard tot. €
PASCOLI MAGRI	34.26	Ha	9744.75
ALTRE PIANTE FORAGGIERE	8.42	Ha	7503.5
PASCOLI MAGRI	0.82	Ha	232.35
PASCOLI MAGRI	0.13	Ha	35.84
FEMMINE DA RIPRODUZIONE	31	N.	8944.43
ALTRI OVINI	131	N.	21928.09

RIEPILOGO DELLA COMPOSIZIONE DEL PATRIMONIO AZIENDALE (art. 3, comma 2 DM 12 gennaio 2015, n. 162)**COMPOSIZIONE TERRITORIALE****Elenco delle particelle catastali**

COMUNE	SEZ	FOG	PART	SUB	Forma di conduzione e n. protocollo	Proprietario	Cond. Parz.	Data Iniz. Cond.	Data Fine Cond.	Sup. catastale (Ha,Aa,Ca)	Sup. grafica (Ha,Aa,Ca)	Sup. condotta (Ha,Aa,Ca)
1) OLMEDO		1	00511		COMODATO ARGEA.CAA1270.2021.0000635		NO	01/01/2015	31/12/2030	01,37,74	01,38,67	01,38,67
2) OLMEDO		1	00514		COMODATO ARGEA.CAA1270.2021.0000635		NO	18/01/2016	31/12/2030	00,09,66	00,09,59	00,09,59
3) OLMEDO		8	00003		COMODATO ARGEA.CAA1270.2022.0000032	SARDU GIOVANNI MARIA	SI	01/01/2022	31/12/2026	02,39,19	02,39,40	02,39,40
4) OLMEDO		8	00009		COMODATO ARGEA.CAA1270.2022.0000032	SARDU GIOVANNI MARIA	SI	01/01/2022	31/12/2026	06,30,35	06,38,50	06,38,50
5) OLMEDO		8	00016		COMODATO ARGEA.CAA1270.2022.0000032		SI	01/01/2022	31/12/2026	34,17,80	34,24,26	33,67,55

SEGNALAZIONI SUI TERRENI**VINCOLI AMMINISTRATIVI E AGRONOMICI CUI E' SOTTOPOSTA LA SUPERFICIE**

Comune	Sez.	Fog.	Part.	Sub.	Vincolo su uso del suolo (occupazione, destinazione e varietà)	SIC ZPS ZVN	Zonizzazione PSR, specifiche regionali (aree A-B-C-D)	Zone Svantaggiate e Zone Montane	Tematismi Regionali	Colt. Biol.	Produzione integrata	Terreno percorso da incendi	Terreno confisc.	Data Inizio Vincolo	Data Fine Vincolo	Origine (atto amministrativo o normativo)
OLMEDO		1	00511			ZVN: NO	C	ASSENZA								
OLMEDO		1	00514			ZVN: NO	C	ASSENZA								

Comune	Sez.	Fog.	Part.	Sub.	Vincolo su uso del suolo (occupazione, destinazione e varietà)	SIC ZPS ZVN	Zonizzazione PSR, specifiche regionali (aree A-B-C-D)	Zone Svantaggiate e Zone Montane	Tematismi Regionali	Colt. Biol.	Produzione integrata	Terreno percorso da incendi	Terreno confisc.	Data Inizio Vincolo	Data Fine Vincolo	Origine (atto amministrativo o normativo)
OLMEDO		8	00003			ZVN: NO	C	ASSENZA								
OLMEDO		8	00009			ZVN: NO	C	ASSENZA								
OLMEDO		8	00016			ZVN: NO	C	ASSENZA								

COMPOSIZIONE ZOOTECNICA

	Codice allevamento	Indirizzo	Specie allevata	Modalita' allevamento	Tipo di produzione	Auto. latte	Tipo di allevamento	Data Inizio	Data Fine	Proprietario Detentore	Data Agg. BDN	Numero capi per tipologia, età	Alle. bio.
1)	048SS008	MOLINU	OVINI	ESTENSIVO	LATTE	NO	OVINI E CAPRINI	01/06/1999		PROPRIETARIO	07/06/2023	N di capi medio: 162 N. Maschi adulti: 4 N. Femmine adulte: 127 N. Femmine rimonta: 31	
2)	048SS008	MOLINU	OVINI	ESTENSIVO	LATTE	NO	OVINI E CAPRINI	01/06/1999		PROPRIETARIO		N. Femmine rimonta: 31	

Le informazioni riportate nella sezione "COMPONENTE ZOOTECNICA" sono quelle aggiornate alla data di stampa del presente atto, tali informazioni possono non coincidere con quelle di riferimento per la richiesta di aiuti.

FABBRICATI

COMUNE	Riferimenti catastali				Conduzione	Data inizio	Data fine	Sup. (mq)	Sup. Coperta (mq)	Sup. Scoperta (mq)	Vol. (mc)	N° Posti	Utilizzatori
	SEZ	FOG	PART	SUB									
1) OLMEDO		1	00511		COMODATO	01/01/2015	31/12/2030	35					
2) OLMEDO		1	00514		COMODATO	18/01/2016	31/12/2030	7					
3) OLMEDO		8	00016		COMODATO	01/01/2022	31/12/2026	3					
4) OLMEDO		8	00016		COMODATO	01/01/2022	31/12/2026	111					
5) OLMEDO		8	00016		COMODATO	01/01/2022	31/12/2026	3049					

MEZZI DI PRODUZIONE

MANODOPERA**VINCOLI AZIENDALI****TITOLI ALL'AIUTO**

I titoli definitivi vengono determinati entro il 1 aprile 2016, ai sensi dell'articolo 18 del Reg. (UE) n. 639/2014

LEGAMI ASSOCIATIVI**ISCRIZIONE AD ALBI E REGISTRI****DOCUMENTI PRESENTI NEL FASCICOLO CARTACEO**

Sezione dati	Tipologia documento	N. Protocollo	Data sottoscrizione	Data decorrenza	Data scadenza
1) IDENTITA' DEL TITOLARE	DOCUMENTO DI IDENTITA'	AGEA.CAA1270.2017.0001347		10/04/2017	03/04/2028
2) PARTITA IVA	COPIA TAGLIANDO ATTRIBUZIONE P.IVA	AGEA.CAA1270.2006.0000967		03/03/2006	
3) DOCUMENTAZIONE ZOOTECNICA	REGISTRO DI STALLA	AGEA.CAA1270.2006.0000970		25/03/2003	
4) CODICE FISCALE	COPIA CERTIFICATO ATTRIBUZIONE C.F.	AGEA.CAA1270.2006.0000969		16/03/2006	
5) COMODATO	DICHIARAZIONE SOSTITUTIVA DI ATTO NOTORIO ATTESTANTE LA QUALITA' DEL COMODATARIO, GLI ESTREMI DEL FONDO E LE GENERALITA' DEL PROPRIETARIO COMODANTE	ARGEA.CAA1270.2021.0000635	11/05/2021	01/01/2015	31/12/2030
6) COMODATO	DICHIARAZIONE SOSTITUTIVA DI ATTO NOTORIO ATTESTANTE LA QUALITA' DEL COMODATARIO, GLI ESTREMI DEL FONDO E LE GENERALITA' DEL PROPRIETARIO COMODANTE	ARGEA.CAA1270.2022.0000032	03/01/2022	01/01/2022	31/12/2026

COORDINATE BANCARIE

IBAN	Nazione	Istituto	Agenzia	Data Registrazione
1) IT2310101587490000000000631	ITALIA (AREA S.E.P.A.)	BANCO DI SARDEGNA SPA	OLMEDO P.ZZA GIOVANNI XXIII OLMEDO	19/02/2010
2) IT62G0569611006000620875X07	ITALIA (AREA S.E.P.A.)	BANCA POPOLARE DI SONDRIO	UNITA' VIRTUALE CORSO VITTORIO VENETO 7 SONDRIO	31/08/2017

Il sottoscritto dichiara che:

- . i codici IBAN riportati sono intestati all'azienda / produttore titolare del fascicolo aziendale,
- . i codici IBAN indicati identificano il rapporto corrispondente con il proprio istituto di credito e saranno utilizzati per i pagamenti degli aiuti / premi da parte dell'Organismo pagatore ARGEA.

Il sottoscritto dichiara altresì di essere a conoscenza che l'Organismo Pagatore ARGEA riterrà correttamente eseguiti i pagamenti effettuati utilizzando i codici IBAN sopra riepilogati (direttiva 2007/64/CE del 13/11/2007, applicata in Italia con L. n. 88/2009 e con D.Lgs. n.11 del 27/01/2010).

Firma del produttore o del legale rappresentante

CONSISTENZA TERRITORIALE AZIENDALE AL 15/05/2023 E ALLA DATA DI SOTTOSCRIZIONE DELLA PRESENTE SCHEDA

Riepilogo della consistenza terreni	N. Particelle	Superficie Totale (Ha,Aa,Ca)
1) ALTRA FORMA	5	43,93,71
Totale azienda	5	43,93,71

Isole		Superficie Isola (Ha,Aa,Ca)		
Cod. Belfiore	Sezione	Foglio	Particella	Subalterno
IT99/SNIGNN75D03A192D/AAA10		01,48,26		
G046		1	00511	
G046		1	00514	
IT99/SNIGNN75D03A192D/AAA11		42,45,45		
G046		8	00003	
G046		8	00016	
G046		8	00009	

Isole	Superficie condotta (Ha,Aa,Ca)
Identificativo Parcella di Riferimento	
IT99/SNIGNN75D03A192D/AAA10	01,48,26
IT0118SAR179AM092H	
IT0118SAR179AM093J	
IT99/SNIGNN75D03A192D/AAA11	42,45,45
IT0118SAR179AM090D	
IT0118SAR179AM091C	
IT0118SAR192AI252A	
IT0118SAR192AI254E	
IT0119SAR179AF752N	
IT0119SAR179AF757Z	
IT0120SAR179BJ148I	
IT0120SAR179BJ149K	
IT0120SAR179BJ344F	
IT0120SAR192BK803J	
IT0120SAR179BJ500Z	
IT0120SAR179BJ502D	
IT0120SAR192BK475M	
IT0120SAR192BK476O	
IT0120SAR192BK477Q	

Riepilogo occupazione del Suolo

	Superficie Dichiarata (Ha,Aa,Ca)	Superficie Riscontrata (Ha,Aa,Ca)	N. piante
111-TERRENO UTILIZZATO PER COLTIVAZIONI AGRICOLE			
666-SEMINATIVO	08,41,69	08,41,69	
. 152-TRIFOGLIO	08,41,69		
1311-PRATI PERMANENTI CESPUGLIATI, ARBORATI E/O CON ROCCIA AFFIORANTE SENZA TARA			
638-PASCOLO SENZA TARA	00,12,60	00,12,60	
. 065-PASCOLO POLIFITA	00,12,60		
1321-PRATI PERMANENTI CESPUGLIATI, ARBORATI E/O CON ROCCIA AFFIORANTE CON TARA 20%			
659-PASCOLO CON TARA FINO AL 20%	34,25,70	34,25,70	
. 063-PASCOLO POLIFITA CON ROCCIA AFFIORANTE TARA 20%	34,25,70		
1322-PRATI PERMANENTI CESPUGLIATI, ARBORATI E/O CON ROCCIA AFFIORANTE CON TARA 50%			
654-PASCOLO CON TARA FINO AL 50%	00,81,68	00,81,68	
. 054-PASCOLO ARBORATO - TARA 50%	00,81,68		
230-USO DIVERSO DALL'AGRICOLO O FORESTALE			
660-MANUFATTI	00,32,05		
. MANUFATTO NON DETTAGLIATO	00,32,05		
Totale azienda	43,93,72	43,61,67	0
Di cui totale superficie non mantenuta	00,00,00	00,00,00	

PIANO DI COLTIVAZIONE - APPEZZAMENTI CULTURALI (art. 9 DM 12 gennaio 2015, n. 162)

(*) I criteri di mantenimento sono descritti secondo la codifica riportata nelle circolari AGEA ACIU.2015.141 del 20 MARZO 2015 e ACIU.2015.343 del 23 LUGLIO 2015:

- 1 = PASCOLAMENTO CON ANIMALI PROPRI
2 = PASCOLAMENTO CON ANIMALI DI TERZI
3 = SFALCIO MANUALE
4 = SFALCIO MECCANIZZATO
5 = PRATICHE CULTURALI VOLTE AL MIGLIORAMENTO
6 = SFALCIO CON CADENZA BIENNALE
7 = PASCOLAMENTO E SFALCIO
8 = NESSUNA PRATICA
9 = PRATICA ORDINARIA
10 = PRATICA STABILITÀ NELL'AMBITO DELLE MISURE DI CONSERVAZIONE O DEI PIANI DI GESTIONE PRESCRITTI DAGLI ENTI GESTORI DEI SITI DI IMPORTANZA COMUNITARIA (SIC) E DELLE ZONE DI PROTEZIONE SPECIALE (ZPS).
11 = PRATICA ORDINARIA - INERBIMENTO (ECO-2)
12 = PRATICA ORDINARIA - INERBIMENTO PER IMPOLLINATORI (ECO-5.1)
13 = AVVICENDAMENTO (ECO-4)
14 = PRATICA ORDINARIA - SU OLIVETO A VALENZA AMBIENTALE E PAESAGGISTICA (ECO-3)
15 = PRATICA ORDINARIA - INERBIMENTO SU OLIVETO A VALENZA AMBIENTALE E PAESAGGISTICA (ECO-2 e ECO-3)
16 = PRATICA ORDINARIA - INERBIMENTO PER IMPOLLINATORI SU OLIVETO A VALENZA AMBIENTALE E PAESAGGISTICA (ECO-3 e ECO-5.1)

ISOLA	Appezamento	Occupazione del suolo - Destinazione d'uso - Uso - Qualità - Varietà	Impianto arboreo: Anno di impianto Allevamento Sesto Qualità - Numero di piante	Supe. coltivata (Ha,Aa,Ca)	Data Inizio Coltivazion	Semina: Epoca Tipo		Potenzialità irrigua	Presenza strutture aziendali	Quota (m. s.l.m.)
					Data Fine Coltivazion	Colt. Princ.	Rotaz. Colt.	Tipologia impianto di irrigazione	(*) Criterio di mantenimento delle superfici	Pendenza (%)
1)	IT99/SNIGNN75D03A192D/AAA10	1467908856	152 = TRIFOGLIO 002 = DA FORAGGIO 055 = PRATO PASCOLO IN PUREZZA NON AVVICENDATO PER ALMENO 5 ANNI - PERMANENTE 043 = DI LEGUMINOSE 000	01,38,33	11/11/2022					
					10/11/2023		NO	SEMINA NON PREVISTA PER LA CAMPAGNA CORRENTE	9	
2)	IT99/SNIGNN75D03A192D/AAA10	1467908858	660 = MANUFATTI 000 000 000 000	00,00,41	11/11/2022					
					10/11/2023		NO			

ISOLA	Apezzamento	Occupazione del suolo - Destinazione d'uso - Uso - Qualità - Varietà	Impianto arboreo: Anno di impianto Allevamento Sesto Numero di piante	Supe. coltivata (Ha,Aa,Ca)	Data Inizio Coltivazione	Semina: Epoca Tipo		Potenzialità irrigua	Presenza strutture aziendali	Quota (m. s.l.m.)
					Data Fine Coltivazione	Colt. Princ.	Rotaz. Colt.	Tipologia impianto di irrigazione	(*) Criterio di mantenimento delle superfici	Pendenza (%)
3)	IT99/SNIGNN75D03A192D/AAA10	1467908854	152 = TRIFOGLIO 002 = DA FORAGGIO 055 = PRATO PASCOLO IN PUREZZA NON AVVICENDATO PER ALMENO 5 ANNI - PERMANENTE 043 = DI LEGUMINOSE 000	00,09,52	11/11/2022					
					10/11/2023		NO	SEMINA NON PREVISTA PER LA CAMPAGNA CORRENTE	9	
4)	IT99/SNIGNN75D03A192D/AAA11	1467908860	063 = PASCOLO POLIFITA CON ROCCIA AFFIORANTE TARA 20% 002 = DA FORAGGIO 009 = PASCOLO MAGRO NON AVVICENDATO PER ALMENO 5 ANNI - PERMANENTE 000 000	34,25,34	11/11/2022					
					10/11/2023		NO		1	
5)	IT99/SNIGNN75D03A192D/AAA11	1467908862	152 = TRIFOGLIO 002 = DA FORAGGIO 055 = PRATO PASCOLO IN PUREZZA NON AVVICENDATO PER ALMENO 5 ANNI - PERMANENTE 043 = DI LEGUMINOSE 000	06,93,84	11/11/2022					
					10/11/2023		NO	SEMINA NON PREVISTA PER LA CAMPAGNA CORRENTE	9	
6)	IT99/SNIGNN75D03A192D/AAA11	1467908864	054 = PASCOLO ARBORATO - TARA 50% 002 = DA FORAGGIO 009 = PASCOLO MAGRO NON AVVICENDATO PER ALMENO 5 ANNI - PERMANENTE 000 000	00,81,68	11/11/2022					
					10/11/2023		NO		1	
7)	IT99/SNIGNN75D03A192D/AAA11	1467908866	660 = MANUFATTI 000 000 000 000	00,30,49	11/11/2022					
					10/11/2023		NO			
8)	IT99/SNIGNN75D03A192D/AAA11	1467908868	065 = PASCOLO POLIFITA 002 = DA FORAGGIO 009 = PASCOLO MAGRO NON AVVICENDATO PER ALMENO 5 ANNI - PERMANENTE 000 000	00,12,60	11/11/2022					
					10/11/2023		NO		1	
9)	IT99/SNIGNN75D03A192D/AAA11	1467908870	660 = MANUFATTI 000 000 000 000	00,01,11	11/11/2022					
					10/11/2023		NO			
10)	IT99/SNIGNN75D03A192D/AAA11	1467908872	063 = PASCOLO POLIFITA CON ROCCIA AFFIORANTE TARA 20% 002 = DA FORAGGIO 009 = PASCOLO MAGRO NON AVVICENDATO PER ALMENO 5 ANNI - PERMANENTE 000 000	00,00,36	11/11/2022					
					10/11/2023		NO		1	
11)	IT99/SNIGNN75D03A192D/AAA11	1467908874	660 = MANUFATTI 000 000 000 000	00,00,03	11/11/2022					
					10/11/2023		NO			

PIANO DI COLTIVAZIONE - PARTICELLE CATASTALI (art. 9 DM 12 gennaio 2015, n. 162)

(*) I criteri di mantenimento sono descritti secondo la codifica riportata nelle circolari AGEA ACIU.2015.141 del 20 MARZO 2015 e ACIU.2015.343 del 23 LUGLIO 2015:

- 1 = PASCOLAMENTO CON ANIMALI PROPRI
- 2 = PASCOLAMENTO CON ANIMALI DI TERZI
- 3 = SFALCIO MANUALE
- 4 = SFALCIO MECCANIZZATO
- 5 = PRATICHE CULTURALI VOLTE AL MIGLIORAMENTO
- 6 = SFALCIO CON CADENZA BIENNALE
- 7 = PASCOLAMENTO E SFALCIO
- 8 = NESSUNA PRATICA
- 9 = PRATICA ORDINARIA
- 10 = PRATICA STABILITA NELL'AMBITO DELLE MISURE DI CONSERVAZIONE O DEI PIANI DI GESTIONE PRESCRITTI DAGLI ENTI GESTORI DEI SITI DI IMPORTANZA COMUNITARIA (SIC) E DELLE ZONE DI PROTEZIONE SPECIALE (ZPS).
- 11 = PRATICA ORDINARIA - INERBIMENTO (ECO-2)
- 12 = PRATICA ORDINARIA - INERBIMENTO PER IMPOLLINATORI (ECO-5.1)
- 13 = AVVICENDAMENTO (ECO-4)
- 14 = PRATICA ORDINARIA - SU OLIVETO A VALENZA AMBIENTALE E PAESAGGISTICA (ECO-3)
- 15 = PRATICA ORDINARIA - INERBIMENTO SU OLIVETO A VALENZA AMBIENTALE E PAESAGGISTICA (ECO-2 e ECO-3)

ISOLA	Comune	Sez.	Fog.	Occupazione del suolo - Destinazione d'uso - Uso - Qualità - Varietà	Impianto arboreo: Anno di impianto Allevamento Sesto Numero di piante	Supe. coltivata (Ha,Aa,Ca)	Data Inizio Coltivazione	Semina: Epoca Tipo		Potenzialità irrigua	Presenza strutture aziendali	Quota (m. s.l.m.)
		Part.	Sub.				Data Fine Coltivazione	Colt. Princ.	Rotaz. Colt.	Tipologia impianto di irrigazione	(*) Criterio di mantenimento delle superfici	Pendenza (%)

ISOLA	Comune	Sez.	Fog.	Occupazione del suolo - Destinazione d'uso - Uso - Qualità - Varietà	Impianto arboreo: Anno di impianto Allevamento Sesto Numero di piante	Supe. coltivata (Ha,Aa,Ca)	Data Inizio Coltivazion	Semina: Epoca Tipo		Potenzialità irrigua	Presenza strutture aziendali	Quota (m. s.l.m.)
		Part.	Sub.				Data Fine Coltivazione	Colt. Princ.	Rotaz. Colt.	Tipologia impianto di irrigazione	(*) Criterio di mantenimento delle superfici	Pendenza (%)
1)	IT99/SNIGNN75D03A192D/AAA10	OLMEDO	00511	1	152 = TRIFOGLIO 002 = DA FORAGGIO 055 = PRATO PASCOLO IN PUREZZA NON AVVICENDATO PER ALMENO 5 ANNI - PERMANENTE 043 = DI LEGUMINOSE 000	01,38,33	11/11/2022	Epoca: autunno vernina Tipo: SEMINA NON PREVISTA PER LA		NO		
							10/11/2023	NO	Seminativo		3	2
2)	IT99/SNIGNN75D03A192D/AAA10	OLMEDO	00514	1	152 = TRIFOGLIO 002 = DA FORAGGIO 055 = PRATO PASCOLO IN PUREZZA NON AVVICENDATO PER ALMENO 5 ANNI - PERMANENTE 043 = DI LEGUMINOSE 000	00,09,52	11/11/2022	Epoca: autunno vernina Tipo: SEMINA NON PREVISTA PER LA		NO		
							10/11/2023	NO	Seminativo		3	2
3)	IT99/SNIGNN75D03A192D/AAA11	OLMEDO	00003	8	063 = PASCOLO POLIFITA CON ROCCIA AFFIORANTE TARA 20% 002 = DA FORAGGIO 009 = PASCOLO MAGRO NON AVVICENDATO PER ALMENO 5 ANNI - PERMANENTE 000 000	02,39,40		NO	N.D.		1	10
4)	IT99/SNIGNN75D03A192D/AAA11	OLMEDO	00009	8	065 = PASCOLO POLIFITA 002 = DA FORAGGIO 009 = PASCOLO MAGRO NON AVVICENDATO PER ALMENO 5 ANNI - PERMANENTE 000 000	00,12,60		NO	N.D.		1	7
5)	IT99/SNIGNN75D03A192D/AAA11	OLMEDO	00009	8	054 = PASCOLO ARBORATO - TARA 50% 002 = DA FORAGGIO 009 = PASCOLO MAGRO NON AVVICENDATO PER ALMENO 5 ANNI - PERMANENTE 000 000	00,81,68		NO	N.D.		1	7
6)	IT99/SNIGNN75D03A192D/AAA11	OLMEDO	00009	8	063 = PASCOLO POLIFITA CON ROCCIA AFFIORANTE TARA 20% 002 = DA FORAGGIO 009 = PASCOLO MAGRO NON AVVICENDATO PER ALMENO 5 ANNI - PERMANENTE 000 000	05,44,22		NO	N.D.		1	7
7)	IT99/SNIGNN75D03A192D/AAA11	OLMEDO	00016	8	063 = PASCOLO POLIFITA CON ROCCIA AFFIORANTE TARA 20% 002 = DA FORAGGIO 009 = PASCOLO MAGRO NON AVVICENDATO PER ALMENO 5 ANNI - PERMANENTE 000 000	00,00,36		NO	N.D.		1	12
8)	IT99/SNIGNN75D03A192D/AAA11	OLMEDO	00016	8	063 = PASCOLO POLIFITA CON ROCCIA AFFIORANTE TARA 20% 002 = DA FORAGGIO 009 = PASCOLO MAGRO NON AVVICENDATO PER ALMENO 5 ANNI - PERMANENTE 000 000	26,41,72		NO	N.D.		1	12
9)	IT99/SNIGNN75D03A192D/AAA11	OLMEDO	00016	8	152 = TRIFOGLIO 002 = DA FORAGGIO 055 = PRATO PASCOLO IN PUREZZA NON AVVICENDATO PER ALMENO 5 ANNI - PERMANENTE 043 = DI LEGUMINOSE 000	06,93,84	11/11/2022	Epoca: autunno vernina Tipo: SEMINA NON PREVISTA PER LA		NO		
							10/11/2023	NO	Seminativo		3	12

DICHIARAZIONI DEL CAA

Il sottoscritto TODDE MARIACRISTINA, operatore dell'Ufficio 159090001 CAA Liberi Prof.- SASSARI - 001, dichiara che:

- 1) Il presente Fascicolo Aziendale e' stato costituito/aggiornato ed e' custodito in ottemperanza alle disposizioni impartite dall'Organismo Pagatore ARGEA con DM 162 del 12/01/2015
- 2) Il produttore e' stato identificato a mezzo documento di riconoscimento in corso di validita' i cui riferimenti sono registrati a sistema.
- 3) Il produttore e' stato informato delle eventuali segnalazioni presenti sul sistema SIAN.
- 4) Il produttore ha firmato il presente atto.

Timbro e firma dell'operatore dell'Ufficio CAA

DICHIARAZIONI DEL PRODUTTORE O DEL LEGALE RAPPRESENTANTE

Il sottoscritto, dopo aver preso visione delle informazioni riportate nel presente atto di validazione dati, dichiara, sotto la propria responsabilita', ai sensi e per gli effetti del D.P.R. 445/2000, che le suddette informazioni descrivono puntualmente la situazione aziendale e che corrispondono alla realta'; tali informazioni sono coerenti con i documenti forniti dal sottoscritto per la costituzione e l'aggiornamento del proprio Fascicolo Aziendale.

Il sottoscritto dichiara di concordare con i risultati dei rilievi tecnici di occupazione del suolo effettuati dall'ARGEA.

Il sottoscritto e' consapevole che le informazioni ed i dati riportati nelle sezioni "CONSISTENZA TERRENI", "PIANO DI COLTIVAZIONE" e "FABBRICATI" potranno essere utilizzate, ai sensi della legge n.286/2006, ai fini della dichiarazione di variazione colturale da rendere all'Agenzia delle Entrate.

Il sottoscritto e' a conoscenza che il presente atto di validazione riassuntivo dei dati forniti per la costituzione/aggiornamento del fascicolo aziendale costituisce parte integrante e sostanziale di tutte le istanze eventualmente presentate ad ARGEA e che tali dati sono oggetto di specifici controlli SIGC le cui risultanze sono consultabili a sistema sul fascicolo elettronico.

Il sottoscritto e' consapevole altresì che le informazioni inserite nel fascicolo elettronico hanno efficacia per i procedimenti amministrativi a decorrere dalla data di sottoscrizione del presente atto.

Firma del produttore o del legale rappresentante

TRATTAMENTO DEI DATI PERSONALI

Il sottoscritto dichiara di essere informato, ai sensi degli artt. 13 e 14 del Reg. UE 2016/679 in materia di trattamento dei dati personali (GDPR), che i dati personali raccolti saranno trattati, anche con strumenti informatici, esclusivamente nell'ambito dei procedimenti connessi alle provvidenze in agricoltura per i quali la presente dichiarazione ha effetto. Linformativa completa e' disponibile nella sezione Privacy Policy pubblicata sul sito web dell'ARGEA - www.sardegnaagricoltura.it.

Firma del produttore o di un suo rappresentante

E' consapevole:

- che ai sensi dell'art. 3 bis della Legge n. 241/90 e s.m.i. (uso della telematica), per conseguire maggiore efficienza nella propria attività, Agea incentiva l'uso della telematica per la consultazione del procedimento amministrativo e l'accesso agli atti da parte degli interessati;
- che ai sensi dell'art. 22 della Legge n. 241/90 e s.m.i., le richieste di informazioni relative al procedimento amministrativo e l'accesso agli atti, possono essere indirizzate esclusivamente attraverso la consultazione del Sistema Informativo Agricolo Nazionale (SIAN), secondo le seguenti modalità:
 - per i beneficiari in qualità di utenti qualificati del portale SIAN, è possibile l'accesso diretto alla consultazione (le modalità di accesso per gli utenti qualificati sono disponibili sul sito AGEA www.agea.gov.it);
 - per i beneficiari che hanno conferito mandato di rappresentanza ad un Centro di assistenza Agricola (CAA), la consultazione è possibile attraverso le informazioni messe a disposizione del CAA stesso da parte di AGEA sul SIAN.
- che l'Organismo pagatore Agea non dà corso alle richieste di informazioni relative al procedimento amministrativo e all'accesso agli atti, presentate dagli interessati, in modalità diverse rispetto a quelle sopra descritte.
- dell'obbligo di tenere sempre attivo ed aggiornato il proprio indirizzo PEC;
- dell'obbligo di prendere visione delle comunicazioni a lui indirizzate tramite consultazione del fascicolo aziendale nel SIAN, nel caso in cui l'indirizzo PEC non venga indicato o risulti non valido e che tale consultazione ha valore di notifica.
- che qualora possieda un indirizzo di posta elettronica certificata, tutte le comunicazioni avverranno ai sensi dell'art. 6 del D.lgs. n. 82/2005 e s.m.i.;
- che l'Organismo pagatore AGEA invia le proprie comunicazioni all'indirizzo di Posta Elettronica Certificata (PEC) riportata nel Fascicolo Aziendale e che la PEC equivale alla notificazione per mezzo della posta ed ha valore di notifica;
- che l'accesso a taluni bandi può richiedere obbligatoriamente la presenza di un indirizzo PEC attivo, anche nei casi di esenzione dall'obbligo della PEC.

Dichiara:

- di voler ricevere tutte le comunicazioni al proprio indirizzo di posta elettronica certificata, inserito nel fascicolo aziendale.
- di essere esente dall'obbligo della PEC e, conseguentemente, di voler ricevere le predette comunicazioni esclusivamente tramite consultazione del SIAN;

Prende atto:

- che l'Organismo pagatore AGEA, responsabile del procedimento amministrativo sulla presente domanda di pagamento, comunica tramite il sito www.sian.it, nel registro rivolto al pubblico dei processi automatizzati - sezione Servizi-online, lo stato della pratica, adottando le misure idonee a consentirne la consultazione a distanza (ai sensi dell'art. 3 bis della Legge n. 241/90 - uso della telematica- e dell'art. 34 della Legge n. 69/2009 -servizi informatici- per le relazioni fra pubbliche amministrazioni e utenti).

Firma del produttore o di un suo rappresentante

ALLEGATO 4

SCHEDA DI VALIDAZIONE ISONI CATERINA

AGEA - FASCICOLO AZIENDALE
ATTO DI ISCRIZIONE / ATTO DI AGGIORNAMENTO
VALIDAZIONE DATI



00377224167

(D.M. 12 gennaio 2015 "Semplificazione")

Protocollo : AGEA.CAA410.2020.0000773

Mandato :	CAA CIA - SASSARI - 002
Data sottoscrizione del mandato :	01/01/2002

DATI ANAGRAFICI E AZIENDALI

CUAA :	SNICRN73H59I452B		
Partita IVA :	01410700908	Attività (codici ATECO):	01-30-0 COLTIVAZIONI AGRICOLE ASSOCIATE ALL'ALLEVAMENTO DI ANIMALI:
Denominazione :	ISONI CATERINA		
Forma giuridica:	DITTA INDIVIDUALE		
Titolare o Rappresentante legale:	SNICRN73H59I452B - ISONI CATERINA		
Data di nascita :	19/06/1973	Comune di nascita :	SASSARI
		Prov :	SS

RECAPITO (efficace per tutti i procedimenti amministrativi con l'AGEA):

Indirizzo :	STRADA PUPALZOS 14 07040 OLMEDO (SS)		
PEC:	isonicaterina@cia.legalmail.it		
Mail:		Telefono:	3492947360

Numero Registro (RI) :		Data iscrizione registro:	18/12/1996
Sezione (ordinaria e speciale) e qualifica:			
Numero REA	SS 118550		
Attività agricola (codice e descrizione):	01-30-0 COLTIVAZIONI AGRICOLE ASSOCIATE ALL'ALLEVAMENTO DI ANIMALI: ATTIVITA' MISTA		
Data inizio	31/12/2003		
Matricola INPS :		Data iscrizione INPS:	01/01/2014

Orientamento Tecnico - Economico - OTE

OTE: 166 - AZIENDE CON DIVERSE COLTURE DI SEMINATIVI COMBinate

Dimensione 12549.590000000002 €

Coltura/Specie	Dimensione	u.m.	Produzione standard tot. €
PASCOLI MAGRI	9.15	Ha	1331.44
ALTRE SUPERFICI (AREE OCCUPATE DA FABBRICATI, GIARDINI ORNAMENTALI, CORTILI, STRADE PODERALI, STAGNI, CAVE, TERRE STERILI, ECC.)	0.02	Ha	0.0
ERBAI TEMPORANEI	10.27	Ha	4467.01
PASCOLI MAGRI	12.2	Ha	1774.97
ERBAI TEMPORANEI	10.23	Ha	4449.39
PASCOLI MAGRI	3.62	Ha	526.78

RIEPILOGO DELLA COMPOSIZIONE DEL PATRIMONIO AZIENDALE (art. 3, comma 2 DM 12 gennaio 2015, n. 162)

COMPOSIZIONE TERRITORIALE

Elenco delle particelle catastali

COMUNE	SEZ	FOG	PART	SUB	Forma di conduzione e n. protocollo	Proprietario	Cond. Parz.	Data Iniz. Cond.	Data Fine Cond.	Sup. catastale (Ha,Aa,Ca)	Sup. grafica (Ha,Aa,Ca)	Sup. condotta (Ha,Aa,Ca)
1) OLMEDO		5	01926		AFFITTO AGEA.CAA410.2018.0000209		SI	01/01/2018	31/12/2020	07,15,53	07,04,14	07,04,12
2) OLMEDO		7	00465		COMODATO AGEA.CAA410.2017.0000801	TESTONI ANGELA MARIA	SI	01/01/2017	31/12/2036	00,00,00	35,02,48	35,02,48
3) OLMEDO		7	00680		COMODATO AGEA.CAA410.2017.0000801		SI	11/11/2017	31/12/2036	01,55,24	01,59,45	01,59,43
4) OLMEDO		7	00681		COMODATO AGEA.CAA410.2017.0000801	TESTONI ANGELA MARIA	SI	01/01/2017	31/12/2036	01,00,79	01,01,88	01,01,88
5) OLMEDO		7	00682		COMODATO AGEA.CAA410.2017.0000801	TESTONI ANGELA MARIA	SI	01/01/2017	31/12/2036	01,00,84	01,00,43	01,00,43
6) OLMEDO		7	00683		COMODATO AGEA.CAA410.2017.0000801	TESTONI ANGELA MARIA	SI	01/01/2017	31/12/2036	00,13,22	00,12,40	00,12,40

SEGNALAZIONI SUI TERRENI

VINCOLI AMMINISTRATIVI E AGRONOMICI CUI E' SOTTOPOSTA LA SUPERFICIE

Comune	Sez.	Fog.	Part.	Sub.	Vincolo su uso del suolo (occupazione, destinazione e varietà)	SIC ZPS ZVN	Zonizzazione PSR, specifiche regionali (aree A-B-C-D)	Zone Svantaggiate e Zone Montane	Tematismi Regionali	Colt. Biol.	Produzione integrata	Terreno percorso da incendi	Terreno confisc.	Data Inizio Vincolo	Data Fine Vincolo	Origine (atto amministrativo o normativo)
OLMEDO		5	01926			ZVN: NO	C	ASSENZA								
OLMEDO		7	00465			ZVN: NO	C	ASSENZA								

Comune	Sez.	Fog.	Part.	Sub.	Vincolo su uso del suolo (occupazione, destinazione e varietà)	SIC ZPS ZVN	Zonizzazione PSR, specifiche regionali (aree A-B-C-D)	Zone Svantaggiate e Zone Montane	Tematismi Regionali	Colt. Biol.	Produzione integrata	Terreno percorso da incendi	Terreno confisc.	Data Inizio Vincolo	Data Fine Vincolo	Origine (atto amministrativo o normativo)
OLMEDO		7	00465		065 = PASCOLO POLIFITA 002 = DA FORAGGIO 009 = PASCOLO MAGRO NON AVVICENDATO PER ALMENO 5 ANNI - PERMANENTE 000 000									23/07/2015	23/07/2015	DM 20 MARZO 2015 N. 1922, FATTISPECIE D
OLMEDO		7	00465		065 = PASCOLO POLIFITA 002 = DA FORAGGIO 009 = PASCOLO MAGRO NON AVVICENDATO PER ALMENO 5 ANNI - PERMANENTE 000 000									23/07/2015	23/07/2015	DM 20 MARZO 2015 N. 1922, FATTISPECIE D
OLMEDO		7	00680			ZVN: NO	C	ASSENZA								
OLMEDO		7	00681			ZVN: NO	C	ASSENZA								
OLMEDO		7	00682			ZVN: NO	C	ASSENZA								
OLMEDO		7	00683			ZVN: NO	C	ASSENZA								

COMPOSIZIONE ZOOTECNICA

FABBRICATI

COMUNE	Riferimenti catastali				Conduzione	Data inizio	Data fine	Sup. (mq)	Sup. Coperta (mq)	Sup. Scoperta (mq)	Vol. (mc)	N° Posti	Utilizzatori
	SEZ	FOG	PART	SUB									
1) OLMEDO		5	01926		AFFITTO	01/01/2018	31/12/2020	41					
2) OLMEDO		5	01926		AFFITTO	01/01/2018	31/12/2020	37					
3) OLMEDO		5	01926		AFFITTO	01/01/2018	31/12/2020	862					
4) OLMEDO		7	00465		COMODATO	01/01/2017	31/12/2036	2047					
5) OLMEDO		7	00465		COMODATO	01/01/2017	31/12/2036	38					
6) OLMEDO		7	00680		COMODATO	11/11/2017	31/12/2036	258					

MEZZI DI PRODUZIONE

MANODOPERA

VINCOLI AZIENDALI

TITOLI ALL'AIUTO

I titoli definitivi vengono determinati entro il 1 aprile 2016, ai sensi dell'articolo 18 del Reg. (UE) n. 639/2014

LEGAMI ASSOCIATIVI

DOCUMENTI PRESENTI NEL FASCICOLO CARTACEO

Sezione dati	Tipologia documento	N. Protocollo	Data sottoscrizione	Data decorrenza	Data scadenza
1) IDENTITA' DEL TITOLARE	DOCUMENTO DI IDENTITA'	AGEA.CAA410.2013.0000610		09/04/2010	31/08/2020
2) VINCOLO AGROAMBIENTALE INTERAGENTE CON LA PRODUTTIVITA' AZIENDALE NEL TRIENNIO	DICHIARAZIONE SOSTITUTIVA PER AZIENDA BIOLOGICA CHE HA ATTIVATO LA SPECIFICA MISURA ATTRAVERSO IL REG. 2078/92 O ATTRAVERSO IL REG. 1257/99	AGEA.AACO.2005.0057781		12/01/2005	
3) VINCOLO AGROAMBIENTALE INTERAGENTE CON LA PRODUTTIVITA' AZIENDALE NEL TRIENNIO	DICHIARAZIONE SOSTITUTIVA SULL'ADESIONE AL REG. 2078/92 O AL REG. 1257/99	AGEA.AACO.2005.0057778		12/01/2005	
4) COMODATO	CONTRATTO DI COMODATO	AGEA.CAA410.2017.0000801	01/01/2017	01/01/2017	31/12/2036
5) AFFITTO	CONTRATTO DI AFFITTO	AGEA.CAA410.2018.0000209	01/01/2018	01/01/2018	31/12/2020

COORDINATE BANCARIE

Il produttore manifesta interesse all'eventuale utilizzo della anticipazione dei contributi PAC per la Domanda Unica della campagna corrente ovvero successiva di cui al protocollo di intesa MIPAAF - ABI - AGEA del 06/05/2016 e autorizza l'AGEA a rendere disponibili al CAA mandatario tutti i propri dati, anche in forma aggregata per agevolare l'interlocuzione con gli Istituti di credito convenzionati ai fini della concessione di anticipazioni finanziarie sulla PAC. Detta autorizzazione si intende resa anche per il connesso trattamento di dati personali, ai sensi dell'art. 7 del Regolamento (UE) 2016/679 (GDPR). Per il dettaglio dell'Informativa, di cui agli artt. 13 e 14 del GDPR) si rinvia a quanto riportato in calce alla presente scheda di validazione.

IBAN	Nazione	Istituto	Agenzia	Data Registrazione
1) IT9710760117200000079923504	ITALIA (AREA S.E.P.A.)	POSTE ITALIANE SPA	SASSARI V.R. P.ZZA ROSARIO SASSARI	29/10/2007

Il sottoscritto dichiara che:

. i codici IBAN riportati sono intestati all'azienda / produttore titolare del fascicolo aziendale,

. i codici IBAN indicati identificano il rapporto corrispondente con il proprio istituto di credito e saranno utilizzati per i pagamenti degli aiuti / premi da parte dell'Organismo pagatore AGEA.

Il sottoscritto dichiara altresì di essere a conoscenza che l'Organismo Pagatore AGEA riterrà correttamente eseguiti i pagamenti effettuati utilizzando i codici IBAN sopra riepilogati (direttiva 2007/64/CE del 13/11/2007, applicata in Italia con L. n. 88/2009 e con D.Lgs. n.11 del 27/01/2010).

Firma del produttore o del legale rappresentante

Riepilogo della consistenza terreni	N. Particelle	Superficie Totale (Ha,Aa,Ca)
1) AFFITTO	1	07,04,12
2) ALTRA FORMA	5	38,76,62
Totale azienda	6	45,80,74

Isole			Superficie Isola (Ha,Aa,Ca)	
Cod. Belfiore	Sezione	Foglio	Particella	Subalterno
IT01/SNICRN73H59I452B/AAA02			35,02,48	
G046		7	00465	
IT01/SNICRN73H59I452B/AAA05			07,04,14	
G046		5	01926	
IT01/SNICRN73H59I452B/AAA06			03,74,15	
G046		7	00683	
G046		7	00681	
G046		7	00680	
G046		7	00682	

Isole		Superficie condotta (Ha,Aa,Ca)
Identificativo Parcella di Riferimento		
IT01/SNICRN73H59I452B/AAA02		35,02,48
IT01-18-SAR-179-AH203-Z		
IT01-18-SAR-179-AH204-B		
IT01-18-SAR-192-AF025-Y		
IT01-18-SAR-192-AF026-A		
IT01-18-SAR-192-AF030-N		
IT01-18-SAR-192-AF031-M		
IT01-18-SAR-192-AF035-Z		
IT01-18-SAR-192-AF036-B		
IT01-18-SAR-192-AF037-D		
IT01-19-SAR-192-AD137-B		
IT01/SNICRN73H59I452B/AAA05		07,04,14
IT01-18-SAR-192-AF028-E		
IT01-18-SAR-192-AF029-G		
IT01-18-SAR-192-AF033-T		
IT01-18-SAR-192-AF034-V		
IT01-18-SAR-192-AF038-F		
IT01-18-SAR-192-AF039-H		

Identificativo Parcella di Riferimento

IT01-18-SAR-192-AF040-O	
IT01-19-SAR-192-AD134-T	
IT01/SNICRN73H59I452B/AAA06	03,74,15
IT01-18-SAR-192-AF027-C	
IT01-18-SAR-192-AF032-R	
IT01-19-SAR-192-AD135-X	
IT01-19-SAR-192-AD136-Z	

Riepilogo occupazione del Suolo

Superficie
Dichiarata (Ha,Aa,Ca)Superficie
Riscontrata (Ha,Aa,Ca)

N. piante

100-SUPERFICIE AGRICOLA

110-SEMINATIVO

112-ERBA O ALTRE PIANTE ERBACEE DA FORAGGIO NON PERMANENTI

666-SEMINATIVO

10,26,71

10,26,71

. 336-PRATO POLIFITA

10,26,71

130-PRATO PERMANENTE

131-ERBA O ALTRE PIANTE ERBACEE DA FORAGGIO PERMANENTI

638-PASCOLO SENZA TARA

10,22,66

10,22,66

. 336-PRATO POLIFITA

10,22,66

131-ERBA O ALTRE PIANTE ERBACEE DA FORAGGIO PERMANENTI

1311-PRATI PERMANENTI CESPUGLIATI, ARBORATI E/O
CON ROCCIA AFFIORANTE SENZA TARA

638-PASCOLO SENZA TARA

03,62,05

03,62,05

. 065-PASCOLO POLIFITA

03,62,05

132-SPECIE ARBUSTIVE E/O ARBOREE/PRASSI LOCALI CONSOLIDATE

1321-PRATI PERMANENTI CESPUGLIATI, ARBORATI E/O
CON ROCCIA AFFIORANTE CON TARA 20%

659-PASCOLO CON TARA FINO AL 20%

09,15,08

09,15,08

. 063-PASCOLO POLIFITA CON ROCCIA AFFIORANTE TARA 20%

09,15,08

1322-PRATI PERMANENTI CESPUGLIATI, ARBORATI E/O
CON ROCCIA AFFIORANTE CON TARA 50%

654-PASCOLO CON TARA FINO AL 50%

12,19,91

12,19,91

. 054-PASCOLO ARBORATO - TARA 50%

12,19,91

200-SUPERFICIE NON AGRICOLA

230-USO DIVERSO DALL'AGRICOLA O FORESTALE

660-MANUFATTI

00,32,83

. MANUFATTO NON DETTAGLIATO

00,32,83

780-TARE

00,01,51

00,01,51

Riepilogo occupazione del Suolo
**Superficie
Dichiarata (Ha,Aa,Ca)**
**Superficie
Riscontrata (Ha,Aa,Ca)**
N. piante

780-USO NON AGRICOLO - TARE

00,01,51

Totale azienda
45,80,75
45,47,92
0
Di cui totale superficie non mantenuta
21,34,99
21,34,99
PIANO DI COLTIVAZIONE - APPEZZAMENTI CULTURALI (art. 9 DM 12 gennaio 2015, n. 162)

(*) I criteri di mantenimento sono descritti secondo la codifica riportata nelle circolari AGEA ACIU.2015.141 del 20 MARZO 2015 e ACIU.2015.343 del 23 LUGLIO 2015:

- 1 = PASCOLAMENTO CON ANIMALI PROPRI
- 2 = PASCOLAMENTO CON ANIMALI DI TERZI
- 3 = SFALCIO MANUALE
- 4 = SFALCIO MECCANIZZATO
- 5 = PRATICHE CULTURALI VOLTE AL MIGLIORAMENTO
- 6 = SFALCIO CON CADENZA BIENNALE
- 7 = PASCOLAMENTO E SFALCIO
- 8 = NESSUNA PRATICA
- 9 = PRATICA ORDINARIA
- 10 = PRATICA STABILITA' NELL'AMBITO DELLE MISURE DI CONSERVAZIONE O DEI PIANI DI GESTIONE PRESCRITTI DAGLI ENTI GESTORI DEI SITI DI IMPORTANZA COMUNITARIA (SIC) E DELLE ZONE DI PROTEZIONE SPECIALE (ZPS).

ISOLA	Appezzamento	Occupazione del suolo - Destinazione d'uso - Uso - Qualità - Varietà	Impianto arboreo: Anno di impianto Allevamento Sesto Numero di piante	Supe. coltivata (Ha,Aa,Ca)	Data Inizio Coltivazione	Semina: Epoca Tipo		Potenzialità irrigua	Presenza strutture aziendali	Quota (m. s.l.m.)
					Data Fine Coltivazione	Colt. Princ.	Rotaz. Colt.	Tipologia impianto di irrigazione	(*) Criterio di mantenimento delle superfici	Pendenza (%)
1)	IT01/SNICRN73H59I452B/AAA02	957960218	054 = PASCOLO ARBORATO - TARA 50% 002 = DA FORAGGIO 009 = PASCOLO MAGRO NON AVVICENDATO PER ALMENO 5 ANNI - PERMANENTE 000 000	00,12,61	11/11/2019					
					10/11/2020		NO		8	
2)	IT01/SNICRN73H59I452B/AAA02	957960220	054 = PASCOLO ARBORATO - TARA 50% 002 = DA FORAGGIO 009 = PASCOLO MAGRO NON AVVICENDATO PER ALMENO 5 ANNI - PERMANENTE 000 000	02,56,95	11/11/2019					
					10/11/2020		NO		8	
3)	IT01/SNICRN73H59I452B/AAA02	957960222	054 = PASCOLO ARBORATO - TARA 50% 002 = DA FORAGGIO 009 = PASCOLO MAGRO NON AVVICENDATO PER ALMENO 5 ANNI - PERMANENTE 000 000	00,22,07	11/11/2019					
					10/11/2020		NO		8	
4)	IT01/SNICRN73H59I452B/AAA02	957960224	054 = PASCOLO ARBORATO - TARA 50% 002 = DA FORAGGIO 009 = PASCOLO MAGRO NON AVVICENDATO PER ALMENO 5 ANNI - PERMANENTE 000 000	09,28,28	11/11/2019					
					10/11/2020		NO		8	
5)	IT01/SNICRN73H59I452B/AAA02	957960226	063 = PASCOLO POLIFITA CON ROCCIA AFFIORANTE TARA 20% 002 = DA FORAGGIO 009 = PASCOLO MAGRO NON AVVICENDATO PER ALMENO 5 ANNI - PERMANENTE 000 000	08,77,55	11/11/2019					
					10/11/2020		NO		8	
6)	IT01/SNICRN73H59I452B/AAA02	957960228	065 = PASCOLO POLIFITA 002 = DA FORAGGIO 009 = PASCOLO MAGRO NON AVVICENDATO PER ALMENO 5 ANNI - PERMANENTE 000 000	00,47,00	11/11/2019					
					10/11/2020		NO		4	
7)	IT01/SNICRN73H59I452B/AAA02	957960230	336 = PRATO POLIFITA 002 = DA FORAGGIO 052 = NON AVVICENDATO PER ALMENO 5 ANNI - PERMANENTE 044 = MISTO 000	10,22,66	11/11/2019					
					10/11/2020		NO		4	
8)	IT01/SNICRN73H59I452B/AAA02	957960232	065 = PASCOLO POLIFITA 002 = DA FORAGGIO 009 = PASCOLO MAGRO NON AVVICENDATO PER ALMENO 5 ANNI - PERMANENTE 000 000	03,14,51	11/11/2019					
					10/11/2020		NO		4	
9)	IT01/SNICRN73H59I452B/AAA02	957960234	660 = MANUFATTI 000 000 000 000	00,00,38	11/11/2019					
					10/11/2020		NO			

ISOLA	Appezamento	Occupazione del suolo - Destinazione d'uso - Uso - Qualità - Varietà	Impianto arboreo: Anno di impianto Allevamento Sesto Numero di piante	Supe. coltivata (Ha,Aa,Ca)	Data Inizio Coltivazione	Semina: Epoca Tipo		Potenzialità irrigua	Presenza strutture aziendali	Quota (m. s.l.m.)
					Data Fine Coltivazione	Colt. Princ.	Rotaz. Colt.	Tipologia impianto di irrigazione	(*) Criterio di mantenimento delle superfici	Pendenza (%)
10)	IT01/SNICRN73H59I452B/AAA02	957960236	660 = MANUFATTI 000 000 000 000	00,20,47	11/11/2019 10/11/2020					
11)	IT01/SNICRN73H59I452B/AAA05	957960238	660 = MANUFATTI 000 000 000	00,08,62	11/11/2019 10/11/2020					
12)	IT01/SNICRN73H59I452B/AAA05	957960240	063 = PASCOLO POLIFITA CON ROCCIA AFFIORANTE TARA 20% 002 = DA FORAGGIO 009 = PASCOLO MAGRO NON AVVICENDATO PER ALMENO 5 ANNI - PERMANENTE 000 000	00,17,21	11/11/2019 10/11/2020				8	
13)	IT01/SNICRN73H59I452B/AAA05	957960242	063 = PASCOLO POLIFITA CON ROCCIA AFFIORANTE TARA 20% 002 = DA FORAGGIO 009 = PASCOLO MAGRO NON AVVICENDATO PER ALMENO 5 ANNI - PERMANENTE 000 000	00,11,67	11/11/2019 10/11/2020				8	
14)	IT01/SNICRN73H59I452B/AAA05	957960244	063 = PASCOLO POLIFITA CON ROCCIA AFFIORANTE TARA 20% 002 = DA FORAGGIO 009 = PASCOLO MAGRO NON AVVICENDATO PER ALMENO 5 ANNI - PERMANENTE 000 000	00,08,65	11/11/2019 10/11/2020				8	
15)	IT01/SNICRN73H59I452B/AAA05	957960246	660 = MANUFATTI 000 000 000 000	00,00,41	11/11/2019 10/11/2020					
16)	IT01/SNICRN73H59I452B/AAA05	957960248	660 = MANUFATTI 000 000 000 000	00,00,37	11/11/2019 10/11/2020					
17)	IT01/SNICRN73H59I452B/AAA05	957960250	336 = PRATO POLIFITA 002 = DA FORAGGIO 051 = AVVICENDATO - NON PERMANENTE 044 = MISTO 000	06,55,52	11/11/2019 10/11/2020			NO	SEMINA NON PREVISTA PER LA CAMPAGNA CORRENTE	9
18)	IT01/SNICRN73H59I452B/AAA05	957960252	336 = PRATO POLIFITA 002 = DA FORAGGIO 051 = AVVICENDATO - NON PERMANENTE 044 = MISTO 000	00,01,68	11/11/2019 10/11/2020			NO	SEMINA NON PREVISTA PER LA CAMPAGNA CORRENTE	9
19)	IT01/SNICRN73H59I452B/AAA06	957960254	660 = MANUFATTI 000 000 000 000	00,02,58	11/11/2019 10/11/2020					
20)	IT01/SNICRN73H59I452B/AAA06	957960256	780 = USO NON AGRICOLO - TARE 000 000 000 000	00,01,51	11/11/2019 10/11/2020					
21)	IT01/SNICRN73H59I452B/AAA06	957960258	065 = PASCOLO POLIFITA 002 = DA FORAGGIO 009 = PASCOLO MAGRO NON AVVICENDATO PER ALMENO 5 ANNI - PERMANENTE 000 000	00,00,54	11/11/2019 10/11/2020					4
22)	IT01/SNICRN73H59I452B/AAA06	957960260	336 = PRATO POLIFITA 002 = DA FORAGGIO 051 = AVVICENDATO - NON PERMANENTE 044 = MISTO 000	03,69,51	11/11/2019 10/11/2020			NO	SEMINA NON PREVISTA PER LA CAMPAGNA CORRENTE	9

PIANO DI COLTIVAZIONE - PARTICELLE CATASTALI (art. 9 DM 12 gennaio 2015, n. 162)

(*) I criteri di mantenimento sono descritti secondo la codifica riportata nelle circolari AGEA ACIU.2015.141 del 20 MARZO 2015 e ACIU.2015.343 del 23 LUGLIO 2015:

- 1 = PASCOLAMENTO CON ANIMALI PROPRI
- 2 = PASCOLAMENTO CON ANIMALI DI TERZI
- 3 = SFALCIO MANUALE
- 4 = SFALCIO MECCANIZZATO
- 5 = PRATICHE COLTURALI VOLTE AL MIGLIORAMENTO
- 6 = SFALCIO CON CADENZA BIENNALE
- 7 = PASCOLAMENTO E SFALCIO
- 8 = NESSUNA PRATICA
- 9 = PRATICA ORDINARIA
- 10 = PRATICA STABILITA NELL'AMBITO DELLE MISURE DI CONSERVAZIONE O DEI PIANI DI GESTIONE PRESCRITTI DAGLI ENTI GESTORI DEI SITI DI IMPORTANZA COMUNITARIA (SIC) E DELLE ZONE DI PROTEZIONE SPECIALE (ZPS).

ISOLA	Comune	Sez.	Fog.	Occupazione del suolo - Destinazione d'uso - Uso - Qualità - Varietà	Impianto arboreo: Anno di impianto Allevamento Sesto Numero di piante	Supe. coltivata (Ha,Aa,Ca)	Data Inizio Coltivazione	Semina: Epoca Tipo		Potenzialità irrigua	Presenza strutture aziendali	Quota (m. s.l.m.)	
		Part.	Sub.				Data Fine Coltivazione	Colt. Princ.	Rotaz. Colt.	Tipologia impianto di irrigazione	(*) Criterio di mantenimento delle superfici	Pendenza (%)	
1)	IT01/SNICRN73H59I452B/AAA05	OLMEDO	5	063 = PASCOLO POLIFITA CON ROCCIA AFFIORANTE TARA 20% 002 = DA FORAGGIO 009 = PASCOLO MAGRO NON AVVICENDATO PER ALMENO 5 ANNI - PERMANENTE 000 000		00,08,65			NO	N.D.	8	3	
2)	IT01/SNICRN73H59I452B/AAA05	OLMEDO	5	063 = PASCOLO POLIFITA CON ROCCIA AFFIORANTE TARA 20% 002 = DA FORAGGIO 009 = PASCOLO MAGRO NON AVVICENDATO PER ALMENO 5 ANNI - PERMANENTE 000 000		00,11,67			NO	N.D.	8	3	
3)	IT01/SNICRN73H59I452B/AAA05	OLMEDO	5	063 = PASCOLO POLIFITA CON ROCCIA AFFIORANTE TARA 20% 002 = DA FORAGGIO 009 = PASCOLO MAGRO NON AVVICENDATO PER ALMENO 5 ANNI - PERMANENTE 000 000		00,17,21			NO	N.D.	8	3	
4)	IT01/SNICRN73H59I452B/AAA05	OLMEDO	5	336 = PRATO POLIFITA 002 = DA FORAGGIO 051 = AVVICENDATO - NON PERMANENTE 044 = MISTO 000		00,01,68	11/11/2019	Epoca: autunno vernina Tipo: SEMINA NON PREVISTA PER LA	NO	Seminativo	SI	9	3
5)	IT01/SNICRN73H59I452B/AAA05	OLMEDO	5	336 = PRATO POLIFITA 002 = DA FORAGGIO 051 = AVVICENDATO - NON PERMANENTE 044 = MISTO 000		06,55,52	11/11/2019	Epoca: autunno vernina Tipo: SEMINA NON PREVISTA PER LA	NO	Seminativo	SI	9	3
6)	IT01/SNICRN73H59I452B/AAA02	OLMEDO	7	065 = PASCOLO POLIFITA 002 = DA FORAGGIO 009 = PASCOLO MAGRO NON AVVICENDATO PER ALMENO 5 ANNI - PERMANENTE 000 000		00,47,00			NO	N.D.	NO	4	15
7)	IT01/SNICRN73H59I452B/AAA02	OLMEDO	7	065 = PASCOLO POLIFITA 002 = DA FORAGGIO 009 = PASCOLO MAGRO NON AVVICENDATO PER ALMENO 5 ANNI - PERMANENTE 000 000		03,14,51			SI	N.D.	SI	4	15
8)	IT01/SNICRN73H59I452B/AAA02	OLMEDO	7	336 = PRATO POLIFITA 002 = DA FORAGGIO 052 = NON AVVICENDATO PER ALMENO 5 ANNI - PERMANENTE 044 = MISTO 000		10,22,66			SI	Seminativo	SI	4	15
9)	IT01/SNICRN73H59I452B/AAA02	OLMEDO	7	054 = PASCOLO ARBORATO - TARA 50% 002 = DA FORAGGIO 009 = PASCOLO MAGRO NON AVVICENDATO PER ALMENO 5 ANNI - PERMANENTE 000 000		00,12,61			NO	N.D.	SI	8	15
10)	IT01/SNICRN73H59I452B/AAA02	OLMEDO	7	054 = PASCOLO ARBORATO - TARA 50% 002 = DA FORAGGIO 009 = PASCOLO MAGRO NON AVVICENDATO PER ALMENO 5 ANNI - PERMANENTE 000 000		00,22,07			NO	N.D.	SI	8	15
11)	IT01/SNICRN73H59I452B/AAA02	OLMEDO	7	054 = PASCOLO ARBORATO - TARA 50% 002 = DA FORAGGIO 009 = PASCOLO MAGRO NON AVVICENDATO PER ALMENO 5 ANNI - PERMANENTE 000 000		02,56,95			NO	N.D.	SI	8	15
12)	IT01/SNICRN73H59I452B/AAA02	OLMEDO	7	054 = PASCOLO ARBORATO - TARA 50% 002 = DA FORAGGIO 009 = PASCOLO MAGRO NON AVVICENDATO PER ALMENO 5 ANNI - PERMANENTE 000 000		09,28,28			NO	N.D.	SI	8	15

ISOLA	Comune	Sez.	Fog.	Occupazione del suolo - Destinazione d'uso - Uso - Qualità - Varietà	Impianto arboreo: Anno di impianto Allevamento Sesto Numero di piante	Supe. coltivata (Ha,Aa,Ca)	Data Inizio Coltivazion	Semina: Epoca Tipo		Potenzialità irrigua	Presenza strutture aziendali	Quota (m. s.l.m.)	
		Part.	Sub.				Data Fine Coltivazion	Colt. Princ.	Rotaz. Colt.	Tipologia impianto di irrigazione	(*) Criterio di mantenimento delle superfici	Pendenza (%)	
13)	IT01/SNICRN73H59I452B/AAA02	OLMEDO	7	063 = PASCOLO POLIFITA CON ROCCIA AFFIORANTE TARA 20% 002 = DA FORAGGIO 009 = PASCOLO MAGRO NON AVVICENDATO PER ALMENO 5 ANNI - PERMANENTE 000 000		08,77,55							
			00465						NO	N.D.		8	15
14)	IT01/SNICRN73H59I452B/AAA06	OLMEDO	7	065 = PASCOLO POLIFITA 002 = DA FORAGGIO 009 = PASCOLO MAGRO NON AVVICENDATO PER ALMENO 5 ANNI - PERMANENTE 000 000		00,00,54							
			00680						NO	N.D.		4	3
15)	IT01/SNICRN73H59I452B/AAA06	OLMEDO	7	336 = PRATO POLIFITA 002 = DA FORAGGIO 051 = AVVICENDATO - NON PERMANENTE 044 = MISTO 000		01,56,31	11/11/2019	Epoca: autunno vernina Tipo: SEMINA NON PREVISTA PER LA		SI			
			00680				10/11/2020	NO	Seminativo			9	3
16)	IT01/SNICRN73H59I452B/AAA06	OLMEDO	7	336 = PRATO POLIFITA 002 = DA FORAGGIO 051 = AVVICENDATO - NON PERMANENTE 044 = MISTO 000		01,01,88	11/11/2019	Epoca: autunno vernina Tipo: SEMINA NON PREVISTA PER LA		SI			
			00681				10/11/2020	NO	Seminativo			9	3
17)	IT01/SNICRN73H59I452B/AAA06	OLMEDO	7	336 = PRATO POLIFITA 002 = DA FORAGGIO 051 = AVVICENDATO - NON PERMANENTE 044 = MISTO 000		01,00,43	11/11/2019	Epoca: autunno vernina Tipo: SEMINA NON PREVISTA PER LA		SI			
			00682				10/11/2020	NO	Seminativo			9	3
18)	IT01/SNICRN73H59I452B/AAA06	OLMEDO	7	336 = PRATO POLIFITA 002 = DA FORAGGIO 051 = AVVICENDATO - NON PERMANENTE 044 = MISTO 000		00,10,89	11/11/2019	Epoca: autunno vernina Tipo: SEMINA NON PREVISTA PER LA		SI			
			00683				10/11/2020	NO	Seminativo			9	3
19)	IT01/SNICRN73H59I452B/AAA06	OLMEDO	7	780 = USO NON AGRICOLO - TARE 000 000 000 000		00,01,51							
			00683						NO	N.D.			3

DICHIARAZIONI DEL CAA

Il sottoscritto CHESSA ILARIA, operatore dell'Ufficio 107090002 CAA CIA - SASSARI - 002, dichiara che:

- 1) Il presente Fascicolo Aziendale e' stato costituito/aggiornato ed e' custodito in ottemperanza alle disposizioni impartite dall'Organismo Pagatore AGEA con DM 162 del 12/01/2015
- 2) Il produttore e' stato identificato a mezzo documento di riconoscimento in corso di validita' i cui riferimenti sono registrati a sistema.
- 3) Il produttore e' stato informato delle eventuali segnalazioni presenti sul sistema SIAN.
- 4) Il produttore ha firmato il presente atto.

Timbro e firma dell'operatore dell'Ufficio CAA

DICHIARAZIONI DEL PRODUTTORE O DEL LEGALE RAPPRESENTANTE

Il sottoscritto, dopo aver preso visione delle informazioni riportate nel presente atto di validazione dati, dichiara, sotto la propria responsabilit�, ai sensi e per gli effetti del D.P.R. 445/2000, che le suddette informazioni descrivono puntualmente la situazione aziendale e che corrispondono alla realt�; tali informazioni sono coerenti con i documenti forniti dal sottoscritto per la costituzione e l'aggiornamento del proprio Fascicolo Aziendale.

Il sottoscritto dichiara di concordare con i risultati dei rilievi tecnici di occupazione del suolo effettuati dall'AGEA.

Il sottoscritto e' consapevole che le informazioni ed i dati riportati nelle sezioni "CONSISTENZA TERRENI", "PIANO DI COLTIVAZIONE" e "FABBRICATI" potranno essere utilizzate, ai sensi della legge n.286/2006, ai fini della dichiarazione di variazione colturale da rendere all'Agenzia delle Entrate.

Il sottoscritto e' a conoscenza che il presente atto di validazione riassuntivo dei dati forniti per la costituzione/aggiornamento del fascicolo aziendale costituisce parte integrante e sostanziale di tutte le istanze eventualmente presentate ad AGEA e che tali dati sono oggetto di specifici controlli SIGC le cui risultanze sono consultabili a sistema sul fascicolo elettronico.

Il sottoscritto e' consapevole altresı che le informazioni inserite nel fascicolo elettronico hanno efficacia per i procedimenti amministrativi a decorrere dalla data di sottoscrizione del presente atto.

Firma del produttore o del legale rappresentante

TRATTAMENTO DEI DATI PERSONALI

L'Agenzia per le Erogazioni in Agricoltura (AGEA), in qualit� di Titolare del trattamento, fa presente che le informazioni di cui agli artt. 13 e 14 del Regolamento (UE) 2016/679 (GDPR) sono quelle rese nell'informativa disponibile sulla Privacy Policy pubblicata sul sito web dell'AGEA - www.agea.gov.it. Ad integrazione di dette informazioni, si fa presente che qualora il produttore abbia autorizzato, nella sezione Coordinate Bancarie di cui alla presente Scheda di Valutazione, l'Agenzia a rendere disponibili ai CAA mandatari tutti i propri dati, anche in forma aggregata per agevolare l'interlocuzione con gli Istituti di credito convenzionati ai fini della concessione di anticipazioni finanziarie sulla PAC, detta finalit� si basa sul consenso al trattamento, manifestato nella suddetta sezione.

Firma del produttore o di un suo rappresentante

ARGEA - FASCICOLO AZIENDALE
ATTO DI ISCRIZIONE / ATTO DI AGGIORNAMENTO
VALIDAZIONE DATI



10373918837

(D.M. 12 gennaio 2015 "Semplificazione")

Protocollo : ARGEA.CAA410.2021.0000454

Mandato :	CAA CIA - SASSARI - 002
Data sottoscrizione del mandato :	01/01/2002

DATI ANAGRAFICI E AZIENDALI

CUAA :	SNICRN73H59I452B		
Partita IVA :	01410700908	Attività (codici ATECO):	01-30-0 COLTIVAZIONI AGRICOLE ASSOCIATE ALL'ALLEVAMENTO DI ANIMALI:
Denominazione :	ISONI CATERINA		
Forma giuridica:	DITTA INDIVIDUALE		
Titolare o Rappresentante legale:	SNICRN73H59I452B - ISONI CATERINA		
Data di nascita :	19/06/1973	Comune di nascita :	SASSARI
		Prov :	SS

RECAPITO (efficace per tutti i procedimenti amministrativi con l'AGEA):

Indirizzo :	STRADA PUPALZOS 14 07040 OLMEDO (SS)		
PEC:	isonicaterina@cia.legalmail.it		
Mail:		Telefono:	3492947360

Numero Registro (RI) :		Data iscrizione registro:	18/12/1996
Sezione (ordinaria e speciale) e qualifica:			
Numero REA	SS 118550		
Attività agricola (codice e descrizione):	01-30-0 COLTIVAZIONI AGRICOLE ASSOCIATE ALL'ALLEVAMENTO DI ANIMALI: ATTIVITA' MISTA		
Data inizio	31/12/2003		
Matricola INPS :		Data iscrizione INPS:	19/04/2021

Orientamento Tecnico - Economico - OTE

OTE: 166 - AZIENDE CON DIVERSE COLTURE DI SEMINATIVI COMBinate

Dimensione 25133.2 €

Coltura/Specie	Dimensione	u.m.	Produzione standard tot. €
PASCOLI MAGRI	21.35	Ha	6073.22
ALTRE SUPERFICI (AREE OCCUPATE DA FABBRICATI, GIARDINI ORNAMENTALI, CORTILI, STRADE PODERALI, STAGNI, CAVE, TERRE STERILI, ECC.)	0.02	Ha	0.0
ERBAI TEMPORANEI	13.41	Ha	10737.54
ERBAI TEMPORANEI	10.23	Ha	8187.21
PASCOLI MAGRI	0.48	Ha	135.23

RIEPILOGO DELLA COMPOSIZIONE DEL PATRIMONIO AZIENDALE (art. 3, comma 2 DM 12 gennaio 2015, n. 162)**COMPOSIZIONE TERRITORIALE****Elenco delle particelle catastali**

COMUNE	SEZ	FOG	PART	SUB	Forma di conduzione e n. protocollo	Proprietario	Cond. Parz.	Data Iniz. Cond.	Data Fine Cond.	Sup. catastale (Ha,Aa,Ca)	Sup. grafica (Ha,Aa,Ca)	Sup. condotta (Ha,Aa,Ca)
1) OLMEDO		5	01926		COMODATO ARGEA.CAA410.2021.0000444	ISONI GABRIELLA	SI	01/01/2021	31/12/2021	07,15,53	07,04,14	07,04,14
2) OLMEDO		7	00465		COMODATO AGEA.CAA410.2017.0000801	TESTONI ANGELA MARIA	SI	01/01/2017	31/12/2036	00,00,00	35,02,48	35,02,48
3) OLMEDO		7	00680		COMODATO AGEA.CAA410.2017.0000801		SI	11/11/2017	31/12/2036	01,55,24	01,59,45	01,59,43
4) OLMEDO		7	00681		COMODATO AGEA.CAA410.2017.0000801	TESTONI ANGELA MARIA	SI	01/01/2017	31/12/2036	01,00,79	01,01,88	01,01,88
5) OLMEDO		7	00682		COMODATO AGEA.CAA410.2017.0000801	TESTONI ANGELA MARIA	SI	01/01/2017	31/12/2036	01,00,84	01,00,43	01,00,43
6) OLMEDO		7	00683		COMODATO AGEA.CAA410.2017.0000801	TESTONI ANGELA MARIA	SI	01/01/2017	31/12/2036	00,13,22	00,12,40	00,12,40

SEGNALAZIONI SUI TERRENI**VINCOLI AMMINISTRATIVI E AGRONOMICI CUI E' SOTTOPOSTA LA SUPERFICIE**

Comune	Sez.	Fog.	Part.	Sub.	Vincolo su uso del suolo (occupazione, destinazione e varietà)	SIC ZPS ZVN	Zonizzazione PSR, specifiche regionali (aree A-B-C-D)	Zone Svantaggiate e Zone Montane	Tematismi Regionali	Colt. Biol.	Produzione integrata	Terreno percorso da incendi	Terreno confisc.	Data Inizio Vincolo	Data Fine Vincolo	Origine (atto amministrativo o normativo)
OLMEDO		5	01926			ZVN: NO	C	ASSENZA								
OLMEDO		7	00465			ZVN: NO	C	ASSENZA								

Comune	Sez.	Fog.	Part.	Sub.	Vincolo su uso del suolo (occupazione, destinazione e varietà)	SIC ZPS ZVN	Zonizzazione PSR, specifiche regionali (aree A-B-C-D)	Zone Svantaggiate e Zone Montane	Tematismi Regionali	Colt. Biol.	Produzione integrata	Terreno percorso da incendi	Terreno confisc.	Data Inizio Vincolo	Data Fine Vincolo	Origine (atto amministrativo o normativo)
OLMEDO		7	00680			ZVN: NO	C	ASSENZA								
OLMEDO		7	00681			ZVN: NO	C	ASSENZA								
OLMEDO		7	00682			ZVN: NO	C	ASSENZA								
OLMEDO		7	00683			ZVN: NO	C	ASSENZA								

COMPOSIZIONE ZOOTECNICA

FABBRICATI

COMUNE	Riferimenti catastali				Conduzione	Data inizio	Data fine	Sup. (mq)	Sup. Coperta (mq)	Sup. Scoperta (mq)	Vol. (mc)	N° Posti	Utilizzatori
	SEZ	FOG	PART	SUB									
1) OLMEDO		5	01926		COMODATO	01/01/2021	31/12/2021	41					
2) OLMEDO		5	01926		COMODATO	01/01/2021	31/12/2021	37					
3) OLMEDO		5	01926		COMODATO	01/01/2021	31/12/2021	862					
4) OLMEDO		7	00465		COMODATO	01/01/2017	31/12/2036	2047					
5) OLMEDO		7	00465		COMODATO	01/01/2017	31/12/2036	38					
6) OLMEDO		7	00680		COMODATO	11/11/2017	31/12/2036	258					

MEZZI DI PRODUZIONE

MANODOPERA

VINCOLI AZIENDALI

TITOLI ALL'AIUTO

I titoli definitivi vengono determinati entro il 1 aprile 2016, ai sensi dell'articolo 18 del Reg. (UE) n. 639/2014

LEGAMI ASSOCIATIVI

ISCRIZIONE AD ALBI E REGISTRI

DOCUMENTI PRESENTI NEL FASCICOLO CARTACEO

Sezione dati	Tipologia documento	N. Protocollo	Data sottoscrizione	Data decorrenza	Data scadenza
--------------	---------------------	---------------	---------------------	-----------------	---------------

Sezione dati	Tipologia documento	N. Protocollo	Data sottoscrizione	Data decorrenza	Data scadenza
1) IDENTITA' DEL TITOLARE	DOCUMENTO DI IDENTITA'	ARGEA.CAA410.2021.0000453		27/11/1992	19/06/2023
2) IDENTITA' DEL TITOLARE	DOCUMENTO DI IDENTITA'	ARGEA.CAA410.2013.0000610		09/04/2010	30/04/2021
3) VINCOLO AGROAMBIENTALE INTERAGENTE CON LA PRODUTTIVITA' AZIENDALE NEL TRIENNIO	DICHIARAZIONE SOSTITUTIVA PER AZIENDA BIOLOGICA CHE HA ATTIVATO LA SPECIFICA MISURA ATTRAVERSO IL REG. 2078/92 O ATTRAVERSO IL REG. 1257/99	ARGEA.AACO.2005.0057781		12/01/2005	
4) VINCOLO AGROAMBIENTALE INTERAGENTE CON LA PRODUTTIVITA' AZIENDALE NEL TRIENNIO	DICHIARAZIONE SOSTITUTIVA SULL'ADESIONE AL REG. 2078/92 O AL REG. 1257/99	ARGEA.AACO.2005.0057778		12/01/2005	
5) COMODATO	CONTRATTO DI COMODATO	ARGEA.CAA410.2017.0000801	01/01/2017	01/01/2017	31/12/2036
6) COMODATO	DICHIARAZIONE SOSTITUTIVA DI ATTO NOTORIO ATTESTANTE LA QUALITA' DEL COMODATARIO, GLI ESTREMI DEL FONDO E LE GENERALITA' DEL PROPRIETARIO COMODANTE	ARGEA.CAA410.2021.0000444	12/04/2021	01/01/2021	31/12/2021

COORDINATE BANCARIE

Il produttore manifesta interesse all'eventuale utilizzo della anticipazione dei contributi PAC per la Domanda Unica della campagna corrente ovvero successiva di cui al protocollo di intesa MIPAAF - ABI - AGEA del 06/05/2016 e autorizza l'AGEA a rendere disponibili al CAA mandatario tutti i propri dati, anche in forma aggregata per agevolare l'interlocuzione con gli Istituti di credito convenzionati ai fini della concessione di anticipazioni finanziarie sulla PAC. Detta autorizzazione si intende resa anche per il connesso trattamento di dati personali, ai sensi dell'art. 7 del Regolamento (UE) 2016/679 (GDPR). Per il dettaglio dell'Informativa, di cui agli artt. 13 e 14 del GDPR) si rinvia a quanto riportato in calce alla presente scheda di validazione.

IBAN	Nazione	Istituto	Agenzia	Data Registrazione
1) IT9710760117200000079923504	ITALIA (AREA S.E.P.A.)	POSTE ITALIANE SPA	SASSARI V.R. P.ZZA ROSARIO SASSARI	29/10/2007

Il sottoscritto dichiara che:

. i codici IBAN riportati sono intestati all'azienda / produttore titolare del fascicolo aziendale,

. i codici IBAN indicati identificano il rapporto corrispondente con il proprio istituto di credito e saranno utilizzati per i pagamenti degli aiuti / premi da parte dell'Organismo pagatore ARGEA.

Il sottoscritto dichiara altresì di essere a conoscenza che l'Organismo Pagatore ARGEA riterrà correttamente eseguiti i pagamenti effettuati utilizzando i codici IBAN sopra riepilogati (direttiva 2007/64/CE del 13/11/2007, applicata in Italia con L. n. 88/2009 e con D.Lgs. n.11 del 27/01/2010).

Firma del produttore o del legale rappresentante

CONSISTENZA TERRITORIALE AZIENDALE AL 15/05/2021 E ALLA DATA DI SOTTOSCRIZIONE DELLA PRESENTE SCHEDA

Riepilogo della consistenza terreni	N. Particelle	Superficie Totale (Ha,Aa,Ca)
1) ALTRA FORMA	6	45,80,76
Totale azienda	6	45,80,76

Isole		Superficie Isola (Ha,Aa,Ca)		
Cod. Belfiore	Sezione	Foglio	Particella	Subalterno
IT01/SNICRN73H59I452B/AAA02				35,02,48
G046		7	00465	
IT01/SNICRN73H59I452B/AAA06				03,74,15
G046		7	00683	
G046		7	00681	
G046		7	00680	
G046		7	00682	
IT99/SNICRN73H59I452B/AAA07				07,04,14
G046		5	01926	

Isole

Superficie condotta (Ha,Aa,Ca)

Identificativo Parcella di Riferimento

IT01/SNICRN73H59I452B/AAA02		35,02,48
IT01-20-SAR-179-BH900-F		
IT01-20-SAR-179-BH901-E		
IT01-20-SAR-192-BI460-X		
IT01-20-SAR-192-BI461-W		
IT01-20-SAR-192-BI462-B		
IT01-20-SAR-192-BI463-D		
IT01-20-SAR-192-BI464-F		
IT01-20-SAR-192-BI465-J		
IT01-20-SAR-192-BI469-R		
IT01-20-SAR-192-BI470-Y		
IT01-20-SAR-192-BI471-X		
IT01-20-SAR-192-BI472-C		
IT01-20-SAR-192-BI473-E		
IT01/SNICRN73H59I452B/AAA06		03,74,15
IT01-18-SAR-192-AF027-C		
IT01-18-SAR-192-AF032-R		
IT01-19-SAR-192-AD135-X		
IT01-19-SAR-192-AD136-Z		
IT99/SNICRN73H59I452B/AAA07		07,04,14
IT01-18-SAR-192-AF028-E		
IT01-18-SAR-192-AF029-G		
IT01-18-SAR-192-AF033-T		
IT01-18-SAR-192-AF034-V		

Identificativo Parcella di Riferimento

IT01-18-SAR-192-AF038-F
IT01-18-SAR-192-AF039-H
IT01-18-SAR-192-AF040-O
IT01-19-SAR-192-AD134-T

Riepilogo occupazione del Suolo

	Superficie Dichiarata (Ha,Aa,Ca)	Superficie Riscontrata (Ha,Aa,Ca)	N. piante
100-SUPERFICIE AGRICOLA			
110-SEMINATIVO			
112-ERBA O ALTRE PIANTE ERBACEE DA FORAGGIO NON PERMANENTI			
666-SEMINATIVO	13,41,22	13,41,22	
. 336-PRATO POLIFITA	13,41,22		
130-PRATO PERMANENTE			
131-ERBA O ALTRE PIANTE ERBACEE DA FORAGGIO PERMANENTI			
638-PASCOLO SENZA TARA	10,22,66	10,22,66	
. 336-PRATO POLIFITA	10,22,66		
131-ERBA O ALTRE PIANTE ERBACEE DA FORAGGIO PERMANENTI			
1311-PRATI PERMANENTI CESPUGLIATI, ARBORATI E/O CON ROCCIA AFFIORANTE SENZA TARA			
638-PASCOLO SENZA TARA	00,47,54	00,47,54	
. 065-PASCOLO POLIFITA	00,47,54		
132-SPECIE ARBUSTIVE E/O ARBOREE/PRASSI LOCALI CONSOLIDATE			
1321-PRATI PERMANENTI CESPUGLIATI, ARBORATI E/O CON ROCCIA AFFIORANTE CON TARA 20%			
659-PASCOLO CON TARA FINO AL 20%	21,35,00	21,35,00	
. 063-PASCOLO POLIFITA CON ROCCIA AFFIORANTE TARA 20%	21,35,00		
200-SUPERFICIE NON AGRICOLA			
230-USO DIVERSO DALL'AGRICOLO O FORESTALE			
660-MANUFATTI	00,32,83		
. MANUFATTO NON DETTAGLIATO	00,32,83		
780-TARE	00,01,51	00,01,51	
. 780-USO NON AGRICOLO - TARE	00,01,51		
Totale azienda	45,80,76	45,47,93	0
Di cui totale superficie non mantenuta	21,35,00	21,35,00	

PIANO DI COLTIVAZIONE - APPEZZAMENTI CULTURALI (art. 9 DM 12 gennaio 2015, n. 162)

(*) I criteri di mantenimento sono descritti secondo la codifica riportata nelle circolari AGEA ACUI.2015.141 del 20 MARZO 2015 e ACUI.2015.343 del 23 LUGLIO 2015:

- 1 = PASCOLAMENTO CON ANIMALI PROPRI
- 2 = PASCOLAMENTO CON ANIMALI DI TERZI
- 3 = SFALCIO MANUALE
- 4 = SFALCIO MECCANIZZATO
- 5 = PRATICHE COLTURALI VOLTE AL MIGLIORAMENTO
- 6 = SFALCIO CON CADENZA BIENNALE
- 7 = PASCOLAMENTO E SFALCIO
- 8 = NESSUNA PRATICA
- 9 = PRATICA ORDINARIA
- 10 = PRATICA STABILITA NELL'AMBITO DELLE MISURE DI CONSERVAZIONE O DEI PIANI DI GESTIONE PRESCRITTI DAGLI ENTI GESTORI DEI SITI DI IMPORTANZA COMUNITARIA (SIC) E DELLE ZONE DI PROTEZIONE SPECIALE (ZPS).

ISOLA	Apezzamento	Occupazione del suolo - Destinazione d'uso - Uso - Qualità - Varietà	Impianto arboreo: Anno di impianto Allevamento Sesto Numero di piante	Supe. coltivata (Ha,Aa,Ca)	Data Inizio Coltivazione	Semina: Epoca Tipo		Potenzialità irrigua	Presenza strutture aziendali	Quota (m. s.l.m.)
					Data Fine Coltivazione	Colt. Princ.	Rotaz. Colt.	Tipologia impianto di irrigazione	(*) Criterio di mantenimento delle superfici	Pendenza (%)
1)	IT01/SNICRN73H59I452B/AAA02	1062247910	336 = PRATO POLIFITA 002 = DA FORAGGIO 051 = AVVICENDATO - NON PERMANENTE 044 = MISTO 000	03,14,51	11/11/2020					
					10/11/2021		NO	SEMINA NON PREVISTA PER LA CAMPAGNA CORRENTE	9	
2)	IT01/SNICRN73H59I452B/AAA02	1062247912	063 = PASCOLO POLIFITA CON ROCCIA AFFIORANTE TARA 20% 002 = DA FORAGGIO 009 = PASCOLO MAGRO NON AVVICENDATO PER ALMENO 5 ANNI - PERMANENTE 000 000	18,05,84	11/11/2020					
					10/11/2021		NO		8	
3)	IT01/SNICRN73H59I452B/AAA02	1062247914	063 = PASCOLO POLIFITA CON ROCCIA AFFIORANTE TARA 20% 002 = DA FORAGGIO 009 = PASCOLO MAGRO NON AVVICENDATO PER ALMENO 5 ANNI - PERMANENTE 000 000	02,56,95	11/11/2020					
					10/11/2021		NO		8	
4)	IT01/SNICRN73H59I452B/AAA02	1062247916	063 = PASCOLO POLIFITA CON ROCCIA AFFIORANTE TARA 20% 002 = DA FORAGGIO 009 = PASCOLO MAGRO NON AVVICENDATO PER ALMENO 5 ANNI - PERMANENTE 000 000	00,22,07	11/11/2020					
					10/11/2021		NO		8	
5)	IT01/SNICRN73H59I452B/AAA02	1062247918	063 = PASCOLO POLIFITA CON ROCCIA AFFIORANTE TARA 20% 002 = DA FORAGGIO 009 = PASCOLO MAGRO NON AVVICENDATO PER ALMENO 5 ANNI - PERMANENTE 000 000	00,12,61	11/11/2020					
					10/11/2021		NO		8	
6)	IT01/SNICRN73H59I452B/AAA02	1062247920	065 = PASCOLO POLIFITA 002 = DA FORAGGIO 009 = PASCOLO MAGRO NON AVVICENDATO PER ALMENO 5 ANNI - PERMANENTE 000 000	00,47,00	11/11/2020					
					10/11/2021		NO		4	
7)	IT01/SNICRN73H59I452B/AAA02	1062247922	336 = PRATO POLIFITA 002 = DA FORAGGIO 052 = NON AVVICENDATO PER ALMENO 5 ANNI - PERMANENTE 044 = MISTO 000	10,22,66	11/11/2020					
					10/11/2021		NO		4	
8)	IT01/SNICRN73H59I452B/AAA02	1062247924	660 = MANUFATTI 000 000 000 000	00,00,38	11/11/2020					
					10/11/2021		NO			
9)	IT01/SNICRN73H59I452B/AAA02	1062247926	660 = MANUFATTI 000 000 000 000	00,20,47	11/11/2020					
					10/11/2021		NO			
10)	IT01/SNICRN73H59I452B/AAA06	1062247928	336 = PRATO POLIFITA 002 = DA FORAGGIO 051 = AVVICENDATO - NON PERMANENTE 044 = MISTO 000	03,69,51	11/11/2020					
					10/11/2021		NO	SEMINA NON PREVISTA PER LA CAMPAGNA CORRENTE	9	
11)	IT01/SNICRN73H59I452B/AAA06	1062247930	660 = MANUFATTI 000 000 000 000	00,02,58	11/11/2020					
					10/11/2021		NO			
12)	IT01/SNICRN73H59I452B/AAA06	1062247932	780 = USO NON AGRICOLO - TARE 000 000 000 000	00,01,51	11/11/2020					
					10/11/2021		NO			

ISOLA	Appezamento	Occupazione del suolo - Destinazione d'uso - Uso - Qualità - Varietà	Impianto arboreo: Anno di impianto Allevamento Sesto Numero di piante	Supe. coltivata (Ha,Aa,Ca)	Data Inizio Coltivazione	Semina: Epoca Tipo		Potenzialità irrigua	Presenza strutture aziendali	Quota (m. s.l.m.)
					Data Fine Coltivazione	Colt. Princ.	Rotaz. Colt.	Tipologia impianto di irrigazione	(*) Criterio di mantenimento delle superfici	Pendenza (%)
13)	IT01/SNICRN73H59I452B/AAA06	1062247934	065 = PASCOLO POLIFITA 002 = DA FORAGGIO 009 = PASCOLO MAGRO NON AVVICENDATO PER ALMENO 5 ANNI - PERMANENTE 000 000	00,00,54	11/11/2020 10/11/2021			NO		4
14)	IT99/SNICRN73H59I452B/AAA07	1062247936	336 = PRATO POLIFITA 002 = DA FORAGGIO 051 = AVVICENDATO - NON PERMANENTE 044 = MISTO 000	06,55,52	01/01/2021 10/11/2021			NO	SEMINA NON PREVISTA PER LA CAMPAGNA CORRENTE	9
15)	IT99/SNICRN73H59I452B/AAA07	1062247938	336 = PRATO POLIFITA 002 = DA FORAGGIO 051 = AVVICENDATO - NON PERMANENTE 044 = MISTO 000	00,01,68	01/01/2021 10/11/2021			NO	SEMINA NON PREVISTA PER LA CAMPAGNA CORRENTE	9
16)	IT99/SNICRN73H59I452B/AAA07	1062247940	063 = PASCOLO POLIFITA CON ROCCIA AFFIORANTE TARA 20% 002 = DA FORAGGIO 009 = PASCOLO MAGRO NON AVVICENDATO PER ALMENO 5 ANNI - PERMANENTE 000 000	00,17,21	01/01/2021 10/11/2021			NO		8
17)	IT99/SNICRN73H59I452B/AAA07	1062247942	063 = PASCOLO POLIFITA CON ROCCIA AFFIORANTE TARA 20% 002 = DA FORAGGIO 009 = PASCOLO MAGRO NON AVVICENDATO PER ALMENO 5 ANNI - PERMANENTE 000 000	00,11,67	01/01/2021 10/11/2021			NO		8
18)	IT99/SNICRN73H59I452B/AAA07	1062247944	063 = PASCOLO POLIFITA CON ROCCIA AFFIORANTE TARA 20% 002 = DA FORAGGIO 009 = PASCOLO MAGRO NON AVVICENDATO PER ALMENO 5 ANNI - PERMANENTE 000 000	00,08,65	01/01/2021 10/11/2021			NO		8
19)	IT99/SNICRN73H59I452B/AAA07	1062247946	660 = MANUFATTI 000 000 000 000	00,08,62	01/01/2021 10/11/2021			NO		
20)	IT99/SNICRN73H59I452B/AAA07	1062247948	660 = MANUFATTI 000 000 000 000	00,00,41	01/01/2021 10/11/2021			NO		
21)	IT99/SNICRN73H59I452B/AAA07	1062247950	660 = MANUFATTI 000 000 000 000	00,00,37	01/01/2021 10/11/2021			NO		

PIANO DI COLTIVAZIONE - PARTICELLE CATASTALI (art. 9 DM 12 gennaio 2015, n. 162)

(*) I criteri di mantenimento sono descritti secondo la codifica riportata nelle circolari AGEA ACIU.2015.141 del 20 MARZO 2015 e ACIU.2015.343 del 23 LUGLIO 2015:

- 1 = PASCOLAMENTO CON ANIMALI PROPRI
- 2 = PASCOLAMENTO CON ANIMALI DI TERZI
- 3 = SFALCIO MANUALE
- 4 = SFALCIO MECCANIZZATO
- 5 = PRATICHE CULTURALI VOLTE AL MIGLIORAMENTO
- 6 = SFALCIO CON CADENZA BIENNALE
- 7 = PASCOLAMENTO E SFALCIO
- 8 = NESSUNA PRATICA
- 9 = PRATICA ORDINARIA
- 10 = PRATICA STABILITA NELL'AMBITO DELLE MISURE DI CONSERVAZIONE O DEI PIANI DI GESTIONE PRESCRITTI DAGLI ENTI GESTORI DEI SITI DI IMPORTANZA COMUNITARIA (SIC) E DELLE ZONE DI PROTEZIONE SPECIALE (ZPS).

ISOLA	Comune	Sez.	Fog.	Occupazione del suolo - Destinazione d'uso - Uso - Qualità - Varietà	Impianto arboreo: Anno di impianto Allevamento Sesto Numero di piante	Supe. coltivata (Ha,Aa,Ca)	Data Inizio Coltivazione	Semina: Epoca Tipo		Potenzialità irrigua	Presenza strutture aziendali	Quota (m. s.l.m.)	
		Part.	Sub.				Data Fine Coltivazione	Colt. Princ.	Rotaz. Colt.	Tipologia impianto di irrigazione	(*) Criterio di mantenimento delle superfici	Pendenza (%)	
1)	IT99/SNICRN73H59I452B/AAA07	OLMEDO	5	063 = PASCOLO POLIFITA CON ROCCIA AFFIORANTE TARA 20% 002 = DA FORAGGIO 009 = PASCOLO MAGRO NON AVVICENDATO PER ALMENO 5 ANNI - PERMANENTE 000 000		00,08,65				NO	N.D.	8	3

ISOLA	Comune	Sez.	Fog.	Occupazione del suolo - Destinazione d'uso - Uso - Qualità - Varietà	Impianto arboreo: Anno di impianto Allevamento Sesto Numero di piante	Supe. coltivata (Ha,Aa,Ca)	Data Inizio Coltivazione	Semina: Epoca Tipo		Potenzialità irrigua	Presenza strutture aziendali	Quota (m. s.l.m.)		
		Part.	Sub.				Data Fine Coltivazione	Colt. Princ.	Rotaz. Colt.	Tipologia impianto di irrigazione	(*) Criterio di mantenimento delle superfici	Pendenza (%)		
2)	IT99/SNICRN73H59I452B/AAA07	OLMEDO	01926	5	063 = PASCOLO POLIFITA CON ROCCIA AFFIORANTE TARA 20% 002 = DA FORAGGIO 009 = PASCOLO MAGRO NON AVVICENDATO PER ALMENO 5 ANNI - PERMANENTE 000 000	00,11,67					NO	N.D.	8	3
3)	IT99/SNICRN73H59I452B/AAA07	OLMEDO	01926	5	063 = PASCOLO POLIFITA CON ROCCIA AFFIORANTE TARA 20% 002 = DA FORAGGIO 009 = PASCOLO MAGRO NON AVVICENDATO PER ALMENO 5 ANNI - PERMANENTE 000 000	00,17,21					NO	N.D.	8	3
4)	IT99/SNICRN73H59I452B/AAA07	OLMEDO	01926	5	336 = PRATO POLIFITA 002 = DA FORAGGIO 051 = AVVICENDATO - NON PERMANENTE 044 = MISTO 000	00,01,68	01/01/2021	Epoca: autunno vernina Tipo: SEMINA NON PREVISTA PER LA	SI		SI	Seminativo	9	3
5)	IT99/SNICRN73H59I452B/AAA07	OLMEDO	01926	5	336 = PRATO POLIFITA 002 = DA FORAGGIO 051 = AVVICENDATO - NON PERMANENTE 044 = MISTO 000	06,55,52	01/01/2021	Epoca: autunno vernina Tipo: SEMINA NON PREVISTA PER LA	SI		SI	Seminativo	9	3
6)	IT01/SNICRN73H59I452B/AAA02	OLMEDO	00465	7	065 = PASCOLO POLIFITA 002 = DA FORAGGIO 009 = PASCOLO MAGRO NON AVVICENDATO PER ALMENO 5 ANNI - PERMANENTE 000 000	00,47,00					NO	N.D.	4	15
7)	IT01/SNICRN73H59I452B/AAA02	OLMEDO	00465	7	336 = PRATO POLIFITA 002 = DA FORAGGIO 052 = NON AVVICENDATO PER ALMENO 5 ANNI - PERMANENTE 044 = MISTO 000	10,22,66				SI	SI	Seminativo	4	15
8)	IT01/SNICRN73H59I452B/AAA02	OLMEDO	00465	7	063 = PASCOLO POLIFITA CON ROCCIA AFFIORANTE TARA 20% 002 = DA FORAGGIO 009 = PASCOLO MAGRO NON AVVICENDATO PER ALMENO 5 ANNI - PERMANENTE 000 000	00,12,61					NO	N.D.	8	15
9)	IT01/SNICRN73H59I452B/AAA02	OLMEDO	00465	7	063 = PASCOLO POLIFITA CON ROCCIA AFFIORANTE TARA 20% 002 = DA FORAGGIO 009 = PASCOLO MAGRO NON AVVICENDATO PER ALMENO 5 ANNI - PERMANENTE 000 000	00,22,07					NO	N.D.	8	15
10)	IT01/SNICRN73H59I452B/AAA02	OLMEDO	00465	7	063 = PASCOLO POLIFITA CON ROCCIA AFFIORANTE TARA 20% 002 = DA FORAGGIO 009 = PASCOLO MAGRO NON AVVICENDATO PER ALMENO 5 ANNI - PERMANENTE 000 000	02,56,95					NO	N.D.	8	15
11)	IT01/SNICRN73H59I452B/AAA02	OLMEDO	00465	7	063 = PASCOLO POLIFITA CON ROCCIA AFFIORANTE TARA 20% 002 = DA FORAGGIO 009 = PASCOLO MAGRO NON AVVICENDATO PER ALMENO 5 ANNI - PERMANENTE 000 000	18,05,84					NO	N.D.	8	15
12)	IT01/SNICRN73H59I452B/AAA02	OLMEDO	00465	7	336 = PRATO POLIFITA 002 = DA FORAGGIO 051 = AVVICENDATO - NON PERMANENTE 044 = MISTO 000	03,14,51	11/11/2020	Epoca: autunno vernina Tipo: SEMINA NON PREVISTA PER LA	SI		SI	Seminativo	9	15
13)	IT01/SNICRN73H59I452B/AAA06	OLMEDO	00680	7	065 = PASCOLO POLIFITA 002 = DA FORAGGIO 009 = PASCOLO MAGRO NON AVVICENDATO PER ALMENO 5 ANNI - PERMANENTE 000 000	00,00,54					NO	N.D.	4	3
14)	IT01/SNICRN73H59I452B/AAA06	OLMEDO	00680	7	336 = PRATO POLIFITA 002 = DA FORAGGIO 051 = AVVICENDATO - NON PERMANENTE 044 = MISTO 000	01,56,31	11/11/2020	Epoca: autunno vernina Tipo: SEMINA NON PREVISTA PER LA	SI		SI	Seminativo	9	3

ISOLA	Comune	Sez.	Fog.	Occupazione del suolo - Destinazione d'uso - Uso - Qualità - Varietà	Impianto arboreo: Anno di impianto Allevamento Sesto Numero di piante	Supe. coltivata (Ha,Aa,Ca)	Data Inizio Coltivazione	Semina: Epoca Tipo		Potenzialità irrigua	Presenza strutture aziendali	Quota (m. s.l.m.)
		Data Fine Coltivazione	Colt. Princ.				Rotaz. Colt.	Tipologia impianto di irrigazione	(*) Criterio di mantenimento delle superfici	Pendenza (%)		
15)	IT01/SNICRN73H59I452B/AAA06	OLMEDO		7	336 = PRATO POLIFITA 002 = DA FORAGGIO 051 = AVVICENDATO - NON PERMANENTE 044 = MISTO 000	01,01,88	11/11/2020	Epoca: autunno vernina Tipo: SEMINA NON PREVISTA PER LA		SI		
			00681				10/11/2021	SI	Seminativo		9	3
16)	IT01/SNICRN73H59I452B/AAA06	OLMEDO		7	336 = PRATO POLIFITA 002 = DA FORAGGIO 051 = AVVICENDATO - NON PERMANENTE 044 = MISTO 000	01,00,43	11/11/2020	Epoca: autunno vernina Tipo: SEMINA NON PREVISTA PER LA		SI		
			00682				10/11/2021	SI	Seminativo		9	3
17)	IT01/SNICRN73H59I452B/AAA06	OLMEDO		7	336 = PRATO POLIFITA 002 = DA FORAGGIO 051 = AVVICENDATO - NON PERMANENTE 044 = MISTO 000	00,10,89	11/11/2020	Epoca: autunno vernina Tipo: SEMINA NON PREVISTA PER LA		SI		
			00683				10/11/2021	SI	Seminativo		9	3
18)	IT01/SNICRN73H59I452B/AAA06	OLMEDO		7	780 = USO NON AGRICOLO - TARE 000 000 000 000	00,01,51				NO	N.D.	3

DICHIARAZIONI DEL CAA

Il sottoscritto CHESSA ILARIA, operatore dell'Ufficio 107090002 CAA CIA - SASSARI - 002, dichiara che:

- 1) Il presente Fascicolo Aziendale e' stato costituito/aggiornato ed e' custodito in ottemperanza alle disposizioni impartite dall'Organismo Pagatore ARGEA con DM 162 del 12/01/2015
- 2) Il produttore e' stato identificato a mezzo documento di riconoscimento in corso di validita' i cui riferimenti sono registrati a sistema.
- 3) Il produttore e' stato informato delle eventuali segnalazioni presenti sul sistema SIAN.
- 4) Il produttore ha firmato il presente atto.

Timbro e firma dell'operatore dell'Ufficio CAA

DICHIARAZIONI DEL PRODUTTORE O DEL LEGALE RAPPRESENTANTE

Il sottoscritto, dopo aver preso visione delle informazioni riportate nel presente atto di validazione dati, dichiara, sotto la propria responsabilit�, ai sensi e per gli effetti del D.P.R. 445/2000, che le suddette informazioni descrivono puntualmente la situazione aziendale e che corrispondono alla realt�; tali informazioni sono coerenti con i documenti forniti dal sottoscritto per la costituzione e l'aggiornamento del proprio Fascicolo Aziendale.

Il sottoscritto dichiara di concordare con i risultati dei rilievi tecnici di occupazione del suolo effettuati dall'ARGEA.

Il sottoscritto e' consapevole che le informazioni ed i dati riportati nelle sezioni "CONSISTENZA TERRENI", "PIANO DI COLTIVAZIONE" e "FABBRICATI" potranno essere utilizzate, ai sensi della legge n.286/2006, ai fini della dichiarazione di variazione colturale da rendere all'Agenzia delle Entrate.

Il sottoscritto e' a conoscenza che il presente atto di validazione riassuntivo dei dati forniti per la costituzione/aggiornamento del fascicolo aziendale costituisce parte integrante e sostanziale di tutte le istanze eventualmente presentate ad ARGEA e che tali dati sono oggetto di specifici controlli SIGC le cui risultanze sono consultabili a sistema sul fascicolo elettronico.

Il sottoscritto e' consapevole altresı che le informazioni inserite nel fascicolo elettronico hanno efficacia per i procedimenti amministrativi a decorrere dalla data di sottoscrizione del presente atto.

Firma del produttore o del legale rappresentante

TRATTAMENTO DEI DATI PERSONALI

L'Agenzia per le Erogazioni in Agricoltura (AGEA), in qualit� di Titolare del trattamento, fa presente che le informazioni di cui agli artt. 13 e 14 del Regolamento (UE) 2016/679 (GDPR) sono quelle rese nell'informativa disponibile sulla Privacy Policy pubblicata sul sito web dell'AGEA - www.agea.gov.it. Ad integrazione di dette informazioni, si fa presente che qualora il produttore abbia autorizzato, nella sezione Coordinate Bancarie di cui alla presente Scheda di Valutazione, l'Agenzia a rendere disponibili ai CAA mandatari tutti i propri dati, anche in forma aggregata per agevolare l'interlocuzione con gli Istituti di credito convenzionati ai fini della concessione di anticipazioni finanziarie sulla PAC, detta finalit� si basa sul consenso al trattamento, manifestato nella suddetta sezione.

Firma del produttore o di un suo rappresentante

ARGEA - FASCICOLO AZIENDALE
ATTO DI ISCRIZIONE / ATTO DI AGGIORNAMENTO
VALIDAZIONE DATI



20368292189

(D.M. 12 gennaio 2015 "Semplificazione")

Protocollo : ARGEA.CAA410.2022.0001008

Mandato :	CAA CIA - SASSARI - 002
Data sottoscrizione del mandato :	01/01/2002

DATI ANAGRAFICI E AZIENDALI

CUAA :	SNICRN73H59I452B		
Partita IVA :	01410700908	Attività (codici ATECO):	01-30-0 COLTIVAZIONI AGRICOLE ASSOCIATE ALL'ALLEVAMENTO DI ANIMALI:
Denominazione :	ISONI CATERINA		
Forma giuridica:	DITTA INDIVIDUALE		
Titolare o Rappresentante legale:	SNICRN73H59I452B - ISONI CATERINA		
Data di nascita :	19/06/1973	Comune di nascita :	SASSARI
		Prov :	SS

RECAPITO (efficace per tutti i procedimenti amministrativi con l'AGEA):

Indirizzo :	STRADA PUPALZOS 14 07040 OLMEDO (SS)		
PEC:	isonicaterina@cia.legalmail.it		
Mail:		Telefono:	3492947360

Numero Registro (RI) :		Data iscrizione registro:	18/12/1996
Sezione (ordinaria e speciale) e qualifica:			
Numero REA	SS 118550		
Attività agricola (codice e descrizione):	01-30-0 COLTIVAZIONI AGRICOLE ASSOCIATE ALL'ALLEVAMENTO DI ANIMALI: ATTIVITA' MISTA		
Data inizio	31/12/2003		
Matricola INPS :		Data iscrizione INPS:	19/04/2021

Orientamento Tecnico - Economico - OTE

OTE: 166 - AZIENDE CON DIVERSE COLTURE DI SEMINATIVI COMBinate

Dimensione 19418.22 €

Coltura/Specie	Dimensione	u.m.	Produzione standard tot. €
PASCOLI MAGRI	19.17	Ha	5453.24
ALTRE SUPERFICI (AREE OCCUPATE DA FABBRICATI, GIARDINI ORNAMENTALI, CORTILI, STRADE PODERALI, STAGNI, CAVE, TERRE STERILI, ECC.)	0.02	Ha	0.0
ERBAI TEMPORANEI	12.99	Ha	10400.01
PASCOLI MAGRI	2.74	Ha	780.56
PASCOLI MAGRI	9.79	Ha	2784.41

RIEPILOGO DELLA COMPOSIZIONE DEL PATRIMONIO AZIENDALE (art. 3, comma 2 DM 12 gennaio 2015, n. 162)

COMPOSIZIONE TERRITORIALE

Elenco delle particelle catastali

COMUNE	SEZ	FOG	PART	SUB	Forma di conduzione e n. protocollo	Proprietario	Cond. Parz.	Data Iniz. Cond.	Data Fine Cond.	Sup. catastale (Ha,Aa,Ca)	Sup. grafica (Ha,Aa,Ca)	Sup. condotta (Ha,Aa,Ca)
1) OLMEDO		5	01926		COMODATO ARGEA.CAA410.2022.0000835	TESTONI ANGELA MARIA	SI	01/01/2022	31/12/2022	07,15,53	07,04,14	07,04,14
2) OLMEDO		7	00680		COMODATO AGEA.CAA410.2017.0000801		SI	11/11/2017	31/12/2036	01,55,24	01,59,45	01,59,43
3) OLMEDO		7	00681		COMODATO AGEA.CAA410.2017.0000801	TESTONI ANGELA MARIA	SI	01/01/2017	31/12/2036	01,00,79	01,01,88	01,01,88
4) OLMEDO		7	00682		COMODATO AGEA.CAA410.2017.0000801	TESTONI ANGELA MARIA	SI	01/01/2017	31/12/2036	01,00,84	01,00,43	01,00,43
5) OLMEDO		7	00683		COMODATO AGEA.CAA410.2017.0000801	TESTONI ANGELA MARIA	SI	01/01/2017	31/12/2036	00,13,22	00,12,40	00,12,40
6) OLMEDO		7	00757		COMODATO AGEA.CAA410.2017.0000801		SI	11/11/2021	31/12/2036	34,49,86	34,04,58	34,04,58

SEGNALAZIONI SUI TERRENI

VINCOLI AMMINISTRATIVI E AGRONOMICI CUI E' SOTTOPOSTA LA SUPERFICIE

Comune	Sez.	Fog.	Part.	Sub.	Vincolo su uso del suolo (occupazione, destinazione e varietà)	SIC ZPS ZVN	Zonizzazione PSR, specifiche regionali (aree A-B-C-D)	Zone Svantaggiate e Zone Montane	Tematismi Regionali	Colt. Biol.	Produzione integrata	Terreno percorso da incendi	Terreno confisc.	Data Inizio Vincolo	Data Fine Vincolo	Origine (atto amministrativo o normativo)
OLMEDO		5	01926			ZVN: NO	C	ASSENZA								
OLMEDO		7	00680			ZVN: NO	C	ASSENZA								

Comune	Sez.	Fog.	Part.	Sub.	Vincolo su uso del suolo (occupazione, destinazione e varietà)	SIC ZPS ZVN	Zonizzazione PSR, specifiche regionali (aree A-B-C-D)	Zone Svantaggiate e Zone Montane	Tematismi Regionali	Colt. Biol.	Produzione integrata	Terreno percorso da incendi	Terreno confisc.	Data Inizio Vincolo	Data Fine Vincolo	Origine (atto amministrativo o normativo)
OLMEDO		7		00681		ZVN: NO	C	ASSENZA								
OLMEDO		7		00682		ZVN: NO	C	ASSENZA								
OLMEDO		7		00683		ZVN: NO	C	ASSENZA								
OLMEDO		7		00757		ZVN: NO	C	ASSENZA								

COMPOSIZIONE ZOOTECNICA

FABBRICATI

COMUNE	Riferimenti catastali				Conduzione	Data inizio	Data fine	Sup. (mq)	Sup. Coperta (mq)	Sup. Scoperta (mq)	Vol. (mc)	N° Posti	Utilizzatori
	SEZ	FOG	PART	SUB									
1) OLMEDO		5		01926	COMODATO	01/01/2022	31/12/2022	862					
2) OLMEDO		5		01926	COMODATO	01/01/2022	31/12/2022	41					
3) OLMEDO		5		01926	COMODATO	01/01/2022	31/12/2022	37					
4) OLMEDO		7		00680	COMODATO	11/11/2017	31/12/2036	258					

MEZZI DI PRODUZIONE

MANODOPERA

VINCOLI AZIENDALI

TITOLI ALL'AIUTO

I titoli definitivi vengono determinati entro il 1 aprile 2016, ai sensi dell'articolo 18 del Reg. (UE) n. 639/2014

LEGAMI ASSOCIATIVI

ISCRIZIONE AD ALBI E REGISTRI

DOCUMENTI PRESENTI NEL FASCICOLO CARTACEO

Sezione dati	Tipologia documento	N. Protocollo	Data sottoscrizione	Data decorrenza	Data scadenza
1) IDENTITA' DEL TITOLARE	DOCUMENTO DI IDENTITA'	ARGEA.CAA410.2021.0000453		27/11/1992	19/06/2023
2) VINCOLO AGROAMBIENTALE INTERAGENTE CON LA PRODUTTIVITA' AZIENDALE NEL TRIENNIO	DICHIARAZIONE SOSTITUTIVA PER AZIENDA BIOLOGICA CHE HA ATTIVATO LA SPECIFICA MISURA ATTRAVERSO IL REG. 2078/92 O ATTRAVERSO IL REG. 1257/99	AGEA.AACO.2005.0057781		12/01/2005	

Sezione dati	Tipologia documento	N. Protocollo	Data sottoscrizione	Data decorrenza	Data scadenza
3) VINCOLO AGROAMBIENTALE INTERAGENTE CON LA PRODUTTIVITA' AZIENDALE NEL TRIENNIO	DICHIARAZIONE SOSTITUTIVA SULL'ADESIONE AL REG. 2078/92 O AL REG. 1257/99	AGEA.AACO.2005.0057778		12/01/2005	
4) COMODATO	CONTRATTO DI COMODATO	AGEA.CAA410.2017.0000801	01/01/2017	01/01/2017	31/12/2036
5) COMODATO	DICHIARAZIONE SOSTITUTIVA DI ATTO NOTORIO ATTESTANTE LA QUALITA' DEL COMODATARIO, GLI ESTREMI DEL FONDO E LE GENERALITA' DEL PROPRIETARIO COMODANTE	ARGEA.CAA410.2022.0000835	10/05/2022	01/01/2022	31/12/2022

COORDINATE BANCARIE

Il produttore manifesta interesse all'eventuale utilizzo della anticipazione dei contributi PAC per la Domanda Unica della campagna corrente ovvero successiva di cui al protocollo di intesa MIPAAF - ABI - AGEA del 06/05/2016 e autorizza l'AGEA a rendere disponibili al CAA mandatario tutti i propri dati, anche in forma aggregata per agevolare l'interlocuzione con gli Istituti di credito convenzionati ai fini della concessione di anticipazioni finanziarie sulla PAC. Detta autorizzazione si intende resa anche per il connesso trattamento di dati personali, ai sensi dell'art. 7 del Regolamento (UE) 2016/679 (GDPR). Per il dettaglio dell'Informativa, di cui agli artt. 13 e 14 del GDPR) si rinvia a quanto riportato in calce alla presente scheda di validazione.

IBAN	Nazione	Istituto	Agenzia	Data Registrazione
1) IT9710760117200000079923504	ITALIA (AREA S.E.P.A.)	POSTE ITALIANE SPA	SASSARI V.R. P.ZZA ROSARIO SASSARI	29/10/2007

Il sottoscritto dichiara che:

- i codici IBAN riportati sono intestati all'azienda / produttore titolare del fascicolo aziendale,
- i codici IBAN indicati identificano il rapporto corrispondente con il proprio istituto di credito e saranno utilizzati per i pagamenti degli aiuti / premi da parte dell'Organismo pagatore ARGEA.

Il sottoscritto dichiara altresì di essere a conoscenza che l'Organismo Pagatore ARGEA riterrà correttamente eseguiti i pagamenti effettuati utilizzando i codici IBAN sopra riepilogati (direttiva 2007/64/CE del 13/11/2007, applicata in Italia con L. n. 88/2009 e con D.Lgs. n.11 del 27/01/2010).

Firma del produttore o del legale rappresentante

CONSISTENZA TERRITORIALE AZIENDALE AL 15/05/2022 E ALLA DATA DI SOTTOSCRIZIONE DELLA PRESENTE SCHEDA

Riepilogo della consistenza terreni	N. Particelle	Superficie Totale (Ha,Aa,Ca)
1) ALTRA FORMA	6	44,82,86
Totale azienda	6	44,82,86

Isola			Superficie Isola (Ha,Aa,Ca)	
Cod. Belfiore	Sezione	Foglio	Particella	Subalterno
IT01/SNICRN73H59I452B/AAA06			03,74,15	
G046		7	00683	

Isole		Superficie Isola (Ha,Aa,Ca)		
Cod. Belfiore	Sezione	Foglio	Particella	Subalterno
G046		7	00681	
G046		7	00680	
G046		7	00682	
IT99/SNICRN73H59I452B/AAA08			34,04,58	
G046		7	00757	
IT99/SNICRN73H59I452B/AAA09			07,04,14	
G046		5	01926	

Isole		Superficie condotta (Ha,Aa,Ca)	
Identificativo Parcella di Riferimento			
IT01/SNICRN73H59I452B/AAA06		03,74,15	
IT01-18-SAR-192-AF027-C			
IT01-18-SAR-192-AF032-R			
IT01-19-SAR-192-AD135-X			
IT01-19-SAR-192-AD136-Z			
IT99/SNICRN73H59I452B/AAA08		34,04,58	
IT27-22-SAR-179-AQ029-D			
IT27-22-SAR-179-AQ030-K			
IT27-22-SAR-179-AQ031-J			
IT27-22-SAR-179-AQ032-O			
IT27-22-SAR-179-AQ033-Q			
IT27-22-SAR-179-AQ034-S			
IT27-22-SAR-179-AQ036-Y			
IT27-22-SAR-192-AQ647-M			
IT27-22-SAR-192-AQ648-O			
IT27-22-SAR-192-AQ649-Q			
IT27-22-SAR-192-AQ651-W			
IT27-22-SAR-192-AQ652-B			
IT27-22-SAR-192-AQ653-D			
IT27-22-SAR-192-AQ654-F			
IT27-22-SAR-192-AQ655-J			
IT27-22-SAR-192-AQ656-L			
IT27-22-SAR-192-AQ657-N			
IT27-22-SAR-192-AQ658-P			
IT27-22-SAR-192-AQ659-R			
IT27-22-SAR-192-AQ660-Y			

Identificativo Parcella di Riferimento

IT27-22-SAR-192-AQ661-X
IT27-22-SAR-192-AQ662-C
IT27-22-SAR-192-AQ663-E
IT27-22-SAR-192-AQ664-G
IT27-22-SAR-192-AQ665-K
IT27-22-SAR-192-AQ666-M
IT27-22-SAR-192-AQ667-O
IT27-22-SAR-192-AQ668-Q
IT27-22-SAR-192-AQ669-S
IT27-22-SAR-192-AQ671-Y
IT27-22-SAR-192-AQ672-D
IT27-22-SAR-192-AQ673-F
IT27-22-SAR-192-AQ674-H
IT27-22-SAR-192-AQ675-L
IT27-22-SAR-192-AQ676-N
IT27-22-SAR-192-AQ677-P
IT27-22-SAR-192-AQ678-R
IT27-22-SAR-192-AQ679-T
IT27-22-SAR-192-AQ680-A
IT27-22-SAR-192-AQ681-Z
IT27-22-SAR-192-AQ682-E
IT27-22-SAR-192-AQ683-G
IT27-22-SAR-192-AQ684-I
IT27-22-SAR-192-AQ685-M
IT27-22-SAR-192-AQ686-O
IT27-22-SAR-192-AQ687-Q
IT27-22-SAR-192-AQ688-S
IT27-22-SAR-192-AQ689-U
IT27-22-SAR-192-AQ690-B
IT27-22-SAR-192-AQ691-A
IT27-22-SAR-192-AQ692-F
IT27-22-SAR-192-AQ693-H
IT27-22-SAR-192-AQ694-J

Identificativo Parcella di Riferimento

IT27-22-SAR-192-AQ695-N
IT27-22-SAR-192-AQ696-P
IT27-22-SAR-192-AQ697-R
IT27-22-SAR-192-AQ698-T
IT27-22-SAR-192-AQ699-V
IT27-22-SAR-192-AQ700-U
IT27-22-SAR-192-AQ701-T
IT27-22-SAR-192-AQ704-C
IT27-22-SAR-192-AQ705-G
IT27-22-SAR-192-AQ706-I
IT99/SNICRN73H59I452B/AAA09
07,04,14
IT01-18-SAR-192-AF028-E
IT01-18-SAR-192-AF029-G
IT01-18-SAR-192-AF033-T
IT01-18-SAR-192-AF034-V
IT01-18-SAR-192-AF038-F
IT01-18-SAR-192-AF039-H
IT01-18-SAR-192-AF040-O
IT01-19-SAR-192-AD134-T

Riepilogo occupazione del Suolo

Superficie
Dichiarata (Ha,Aa,Ca)Superficie
Riscontrata (Ha,Aa,Ca)

N. piante

100-SUPERFICIE AGRICOLA

110-SEMINATIVO

112-ERBA O ALTRE PIANTE ERBACEE DA FORAGGIO NON PERMANENTI

666-SEMINATIVO

12,99,06

12,99,06

. 336-PRATO POLIFITA

12,99,06

130-PRATO PERMANENTE

131-ERBA O ALTRE PIANTE ERBACEE DA FORAGGIO PERMANENTI

1311-PRATI PERMANENTI CESPUGLIATI, ARBORATI E/O
CON ROCCIA AFFIORANTE SENZA TARA

638-PASCOLO SENZA TARA

09,78,84

09,78,84

. 065-PASCOLO POLIFITA

09,78,84

132-SPECIE ARBUSTIVE E/O ARBOREE/PRASSI LOCALI CONSOLIDATE

1321-PRATI PERMANENTI CESPUGLIATI, ARBORATI E/O
CON ROCCIA AFFIORANTE CON TARA 20%

Riepilogo occupazione del Suolo

	Superficie Dichiarata (Ha,Aa,Ca)	Superficie Riscontrata (Ha,Aa,Ca)	N. piante
659-PASCOLO CON TARA FINO AL 20%	19,17,05	19,17,05	
. 063-PASCOLO POLIFITA CON ROCCIA AFFIORANTE TARA 20%	19,17,05		
1322-PRATI PERMANENTI CESPUGLIATI, ARBORATI E/O CON ROCCIA AFFIORANTE CON TARA 50%			
654-PASCOLO CON TARA FINO AL 50%	02,74,40	02,74,40	
. 054-PASCOLO ARBORATO - TARA 50%	02,74,40		
200-SUPERFICIE NON AGRICOLA			
230-USO DIVERSO DALL'AGRICOLO O FORESTALE			
660-MANUFATTI	00,11,98		
. MANUFATTO NON DETTAGLIATO	00,11,98		
780-TARE	00,01,51	00,01,51	
. 780-USO NON AGRICOLO - TARE	00,01,51		
Totale azienda	44,82,84	44,70,86	0
Di cui totale superficie non mantenuta	21,91,45	21,91,45	

PIANO DI COLTIVAZIONE - APPEZZAMENTI COLTURALI (art. 9 DM 12 gennaio 2015, n. 162)

(*) I criteri di mantenimento sono descritti secondo la codifica riportata nelle circolari AGEA ACIU.2015.141 del 20 MARZO 2015 e ACIU.2015.343 del 23 LUGLIO 2015:

- 1 = PASCOLAMENTO CON ANIMALI PROPRI
 2 = PASCOLAMENTO CON ANIMALI DI TERZI
 3 = SFALCIO MANUALE
 4 = SFALCIO MECCANIZZATO
 5 = PRATICHE COLTURALI VOLTE AL MIGLIORAMENTO
 6 = SFALCIO CON CADENZA BIENNALE
 7 = PASCOLAMENTO E SFALCIO
 8 = NESSUNA PRATICA
 9 = PRATICA ORDINARIA
 10 = PRATICA STABILITA NELL'AMBITO DELLE MISURE DI CONSERVAZIONE O DEI PIANI DI GESTIONE PRESCRITTI DAGLI ENTI GESTORI DEI SITI DI IMPORTANZA COMUNITARIA (SIC) E DELLE ZONE DI PROTEZIONE SPECIALE (ZPS).

ISOLA	Appezamento	Occupazione del suolo - Destinazione d'uso - Uso - Qualità - Varietà	Impianto arboreo: Anno di impianto Allevamento Sesto Numero di piante	Supe. coltivata (Ha,Aa,Ca)	Data Inizio Coltivazione	Semina: Epoca Tipo		Potenzialità irrigua	Presenza strutture aziendali	Quota (m. s.l.m.)
					Data Fine Coltivazione	Colt. Princ.	Rotaz. Colt.	Tipologia impianto di irrigazione	(*) Criterio di mantenimento delle superfici	Pendenza (%)
1)	IT01/SNICRN73H59I452B/AAA06	1282235454	336 = PRATO POLIFITA 002 = DA FORAGGIO 051 = AVVICENDATO - NON PERMANENTE 044 = MISTO 000	03,69,51	11/11/2021					
					10/11/2022		NO	SEMINA NON PREVISTA PER LA CAMPAGNA CORRENTE	9	
2)	IT01/SNICRN73H59I452B/AAA06	1282235456	660 = MANUFATTI 000 000 000 000	00,02,58	11/11/2021					
					10/11/2022		NO			
3)	IT01/SNICRN73H59I452B/AAA06	1282235458	780 = USO NON AGRICOLO - TARE 000 000 000 000	00,01,51	11/11/2021					
					10/11/2022		NO			
4)	IT01/SNICRN73H59I452B/AAA06	1282235460	065 = PASCOLO POLIFITA 002 = DA FORAGGIO 009 = PASCOLO MAGRO NON AVVICENDATO PER ALMENO 5 ANNI - PERMANENTE 000 000	00,00,54	11/11/2021					
					10/11/2022		NO		4	
5)	IT99/SNICRN73H59I452B/AAA08	1282235462	063 = PASCOLO POLIFITA CON ROCCIA AFFIORANTE TARA 20% 002 = DA FORAGGIO 009 = PASCOLO MAGRO NON AVVICENDATO PER ALMENO 5 ANNI - PERMANENTE 000 000	18,79,52	11/11/2021					
					10/11/2022		NO		8	

ISOLA	Apezzamento	Occupazione del suolo - Destinazione d'uso - Uso - Qualità - Varietà	Impianto arboreo: Anno di impianto Allevamento Sesto Numero di piante	Supe. coltivata (Ha,Aa,Ca)	Data Inizio Coltivazion	Semina: Epoca Tipo		Potenzialità irrigua	Presenza strutture aziendali	Quota (m. s.l.m.)	
					Data Fine Coltivazion	Colt. Princ.	Rotaz. Colt.	Tipologia impianto di irrigazione	(*) Criterio di mantenimento delle superfici	Pendenza (%)	
6)	IT99/SNICRN73H59I452B/AAA08	1282235464	065 = PASCOLO POLIFITA 002 = DA FORAGGIO 009 = PASCOLO MAGRO NON AVVICENDATO PER ALMENO 5 ANNI - PERMANENTE 000 000	09,78,30	11/11/2021 10/11/2022			NO		4	
7)	IT99/SNICRN73H59I452B/AAA08	1282235466	336 = PRATO POLIFITA 002 = DA FORAGGIO 051 = AVVICENDATO - NON PERMANENTE 044 = MISTO 000	02,72,35	11/11/2021 10/11/2022			NO	SEMINA NON PREVISTA PER LA CAMPAGNA CORRENTE	9	
8)	IT99/SNICRN73H59I452B/AAA08	1282235468	054 = PASCOLO ARBORATO - TARA 50% 002 = DA FORAGGIO 009 = PASCOLO MAGRO NON AVVICENDATO PER ALMENO 5 ANNI - PERMANENTE 000 000	02,51,30	11/11/2021 10/11/2022			NO		8	
9)	IT99/SNICRN73H59I452B/AAA08	1282235470	054 = PASCOLO ARBORATO - TARA 50% 002 = DA FORAGGIO 009 = PASCOLO MAGRO NON AVVICENDATO PER ALMENO 5 ANNI - PERMANENTE 000 000	00,23,10	11/11/2021 10/11/2022			NO		8	
10)	IT99/SNICRN73H59I452B/AAA09	1282235472	660 = MANUFATTI 000 000 000 000	00,00,41	01/01/2022 10/11/2022				NO		
11)	IT99/SNICRN73H59I452B/AAA09	1282235474	660 = MANUFATTI 000 000 000 000	00,00,37	01/01/2022 10/11/2022				NO		
12)	IT99/SNICRN73H59I452B/AAA09	1282235476	336 = PRATO POLIFITA 002 = DA FORAGGIO 051 = AVVICENDATO - NON PERMANENTE 044 = MISTO 000	06,55,52	01/01/2022 10/11/2022			NO	SEMINA NON PREVISTA PER LA CAMPAGNA CORRENTE	9	
13)	IT99/SNICRN73H59I452B/AAA09	1282235478	063 = PASCOLO POLIFITA CON ROCCIA AFFIORANTE TARA 20% 002 = DA FORAGGIO 009 = PASCOLO MAGRO NON AVVICENDATO PER ALMENO 5 ANNI - PERMANENTE 000 000	00,17,21	01/01/2022 10/11/2022				NO	8	
14)	IT99/SNICRN73H59I452B/AAA09	1282235480	063 = PASCOLO POLIFITA CON ROCCIA AFFIORANTE TARA 20% 002 = DA FORAGGIO 009 = PASCOLO MAGRO NON AVVICENDATO PER ALMENO 5 ANNI - PERMANENTE 000 000	00,11,67	01/01/2022 10/11/2022				NO	8	
15)	IT99/SNICRN73H59I452B/AAA09	1282235482	063 = PASCOLO POLIFITA CON ROCCIA AFFIORANTE TARA 20% 002 = DA FORAGGIO 009 = PASCOLO MAGRO NON AVVICENDATO PER ALMENO 5 ANNI - PERMANENTE 000 000	00,08,65	01/01/2022 10/11/2022				NO	8	
16)	IT99/SNICRN73H59I452B/AAA09	1282235484	660 = MANUFATTI 000 000 000 000	00,08,62	01/01/2022 10/11/2022				NO		
17)	IT99/SNICRN73H59I452B/AAA09	1282235486	336 = PRATO POLIFITA 002 = DA FORAGGIO 051 = AVVICENDATO - NON PERMANENTE 044 = MISTO 000	00,01,68	01/01/2022 10/11/2022				NO	SEMINA NON PREVISTA PER LA CAMPAGNA CORRENTE	9

PIANO DI COLTIVAZIONE - PARTICELLE CATASTALI (art. 9 DM 12 gennaio 2015, n. 162)

(*) I criteri di mantenimento sono descritti secondo la codifica riportata nelle circolari AGEA ACIU.2015.141 del 20 MARZO 2015 e ACIU.2015.343 del 23 LUGLIO 2015:

- 1 = PASCOLAMENTO CON ANIMALI PROPRI
- 2 = PASCOLAMENTO CON ANIMALI DI TERZI
- 3 = SFALCIO MANUALE
- 4 = SFALCIO MECCANIZZATO
- 5 = PRATICHE COLTURALI VOLTE AL MIGLIORAMENTO
- 6 = SFALCIO CON CADENZA BIENNALE
- 7 = PASCOLAMENTO E SFALCIO
- 8 = NESSUNA PRATICA
- 9 = PRATICA ORDINARIA
- 10 = PRATICA STABILITA NELL'AMBITO DELLE MISURE DI CONSERVAZIONE O DEI PIANI DI GESTIONE PRESCRITTI DAGLI ENTI GESTORI DEI SITI DI IMPORTANZA COMUNITARIA (SIC) E DELLE ZONE DI PROTEZIONE SPECIALE (ZPS).

ISOLA	Comune	Sez.	Fog.	Occupazione del suolo - Destinazione d'uso - Uso - Qualità - Varietà	Impianto arboreo: Anno di impianto Allevamento Sesto Numero di piante	Supe. coltivata (Ha,Aa,Ca)	Data Inizio Coltivazione	Semina: Epoca Tipo		Potenzialità irrigua	Presenza strutture aziendali	Quota (m. s.l.m.)	
		Part.	Sub.				Data Fine Coltivazione	Colt. Princ.	Rotaz. Colt.	Tipologia impianto di irrigazione	(*) Criterio di mantenimento delle superfici	Pendenza (%)	
1)	IT99/SNICRN73H59I452B/AAA09	OLMEDO	5	063 = PASCOLO POLIFITA CON ROCCIA AFFIORANTE TARA 20% 002 = DA FORAGGIO 009 = PASCOLO MAGRO NON AVVICENDATO PER ALMENO 5 ANNI - PERMANENTE 000 000		00,08,65				NO	N.D.	8	3
2)	IT99/SNICRN73H59I452B/AAA09	OLMEDO	5	063 = PASCOLO POLIFITA CON ROCCIA AFFIORANTE TARA 20% 002 = DA FORAGGIO 009 = PASCOLO MAGRO NON AVVICENDATO PER ALMENO 5 ANNI - PERMANENTE 000 000		00,11,67				NO	N.D.	8	3
3)	IT99/SNICRN73H59I452B/AAA09	OLMEDO	5	063 = PASCOLO POLIFITA CON ROCCIA AFFIORANTE TARA 20% 002 = DA FORAGGIO 009 = PASCOLO MAGRO NON AVVICENDATO PER ALMENO 5 ANNI - PERMANENTE 000 000		00,17,21				NO	N.D.	8	3
4)	IT99/SNICRN73H59I452B/AAA09	OLMEDO	5	336 = PRATO POLIFITA 002 = DA FORAGGIO 051 = AVVICENDATO - NON PERMANENTE 044 = MISTO 000		00,01,68	01/01/2022	Epoca: autunno vernina Tipo: SEMINA NON PREVISTA PER LA	SI			9	3
5)	IT99/SNICRN73H59I452B/AAA09	OLMEDO	5	336 = PRATO POLIFITA 002 = DA FORAGGIO 051 = AVVICENDATO - NON PERMANENTE 044 = MISTO 000		06,55,52	01/01/2022	Epoca: autunno vernina Tipo: SEMINA NON PREVISTA PER LA	SI			9	3
6)	IT01/SNICRN73H59I452B/AAA06	OLMEDO	7	065 = PASCOLO POLIFITA 002 = DA FORAGGIO 009 = PASCOLO MAGRO NON AVVICENDATO PER ALMENO 5 ANNI - PERMANENTE 000 000		00,00,54				NO	N.D.	4	3
7)	IT01/SNICRN73H59I452B/AAA06	OLMEDO	7	336 = PRATO POLIFITA 002 = DA FORAGGIO 051 = AVVICENDATO - NON PERMANENTE 044 = MISTO 000		01,56,31	11/11/2021	Epoca: autunno vernina Tipo: SEMINA NON PREVISTA PER LA	SI			9	3
8)	IT01/SNICRN73H59I452B/AAA06	OLMEDO	7	336 = PRATO POLIFITA 002 = DA FORAGGIO 051 = AVVICENDATO - NON PERMANENTE 044 = MISTO 000		01,01,88	11/11/2021	Epoca: autunno vernina Tipo: SEMINA NON PREVISTA PER LA	SI			9	3
9)	IT01/SNICRN73H59I452B/AAA06	OLMEDO	7	336 = PRATO POLIFITA 002 = DA FORAGGIO 051 = AVVICENDATO - NON PERMANENTE 044 = MISTO 000		01,00,43	11/11/2021	Epoca: autunno vernina Tipo: SEMINA NON PREVISTA PER LA	SI			9	3
10)	IT01/SNICRN73H59I452B/AAA06	OLMEDO	7	336 = PRATO POLIFITA 002 = DA FORAGGIO 051 = AVVICENDATO - NON PERMANENTE 044 = MISTO 000		00,10,89	11/11/2021	Epoca: autunno vernina Tipo: SEMINA NON PREVISTA PER LA	SI			9	3
11)	IT01/SNICRN73H59I452B/AAA06	OLMEDO	7	780 = USO NON AGRICOLO - TARE 000 000 000 000		00,01,51				NO	N.D.		3
12)	IT99/SNICRN73H59I452B/AAA08	OLMEDO	7	065 = PASCOLO POLIFITA 002 = DA FORAGGIO 009 = PASCOLO MAGRO NON AVVICENDATO PER ALMENO 5 ANNI - PERMANENTE 000 000		09,78,30				NO	N.D.	4	0

ISOLA	Comune	Sez.	Fog.	Occupazione del suolo - Destinazione d'uso - Uso - Qualità - Varietà	Impianto arboreo: Anno di impianto Allevamento Sesto Numero di piante	Supe. coltivata (Ha,Aa,Ca)	Data Inizio Coltivazion	Semina: Epoca Tipo		Potenzialità irrigua	Presenza strutture aziendali	Quota (m. s.l.m.)	
		Part.	Sub.				Data Fine Coltivazion	Colt. Princ.	Rotaz. Colt.	Tipologia impianto di irrigazione	(*) Criterio di mantenimento delle superfici	Pendenza (%)	
13)	IT99/SNICRN73H59I452B/AAA08	OLMEDO	7	054 = PASCOLO ARBORATO - TARA 50% 002 = DA FORAGGIO 009 = PASCOLO MAGRO NON AVVICENDATO PER ALMENO 5 ANNI - PERMANENTE		00,23,10							
			00757	000 000					NO	N.D.		8	0
14)	IT99/SNICRN73H59I452B/AAA08	OLMEDO	7	054 = PASCOLO ARBORATO - TARA 50% 002 = DA FORAGGIO 009 = PASCOLO MAGRO NON AVVICENDATO PER ALMENO 5 ANNI - PERMANENTE		02,51,30							
			00757	000 000					NO	N.D.		8	0
15)	IT99/SNICRN73H59I452B/AAA08	OLMEDO	7	063 = PASCOLO POLIFITA CON ROCCIA AFFIORANTE TARA 20% 002 = DA FORAGGIO 009 = PASCOLO MAGRO NON AVVICENDATO PER ALMENO 5 ANNI - PERMANENTE		18,79,52							
			00757	000 000					NO	N.D.		8	0
16)	IT99/SNICRN73H59I452B/AAA08	OLMEDO	7	336 = PRATO POLIFITA 002 = DA FORAGGIO 051 = AVVICENDATO - NON PERMANENTE 044 = MISTO 000		02,72,35	11/11/2021	Epoca: autunno vernina Tipo: SEMINA NON PREVISTA PER LA		SI			
			00757				10/11/2022	SI	Seminativo			9	0

DICHIARAZIONI DEL CAA

Il sottoscritto CHESSA ILARIA, operatore dell'Ufficio 107090002 CAA CIA - SASSARI - 002, dichiara che:

- 1) Il presente Fascicolo Aziendale e' stato costituito/aggiornato ed e' custodito in ottemperanza alle disposizioni impartite dall'Organismo Pagatore ARGEA con DM 162 del 12/01/2015
- 2) Il produttore e' stato identificato a mezzo documento di riconoscimento in corso di validita' i cui riferimenti sono registrati a sistema.
- 3) Il produttore e' stato informato delle eventuali segnalazioni presenti sul sistema SIAN.
- 4) Il produttore ha firmato il presente atto.

Timbro e firma dell'operatore dell'Ufficio CAA

DICHIARAZIONI DEL PRODUTTORE O DEL LEGALE RAPPRESENTANTE

Il sottoscritto, dopo aver preso visione delle informazioni riportate nel presente atto di validazione dati, dichiara, sotto la propria responsabilit�, ai sensi e per gli effetti del D.P.R. 445/2000, che le suddette informazioni descrivono puntualmente la situazione aziendale e che corrispondono alla realt�; tali informazioni sono coerenti con i documenti forniti dal sottoscritto per la costituzione e l'aggiornamento del proprio Fascicolo Aziendale.

Il sottoscritto dichiara di concordare con i risultati dei rilievi tecnici di occupazione del suolo effettuati dall'ARGEA.

Il sottoscritto e' consapevole che le informazioni ed i dati riportati nelle sezioni "CONSISTENZA TERRENI", "PIANO DI COLTIVAZIONE" e "FABBRICATI" potranno essere utilizzate, ai sensi della legge n.286/2006, ai fini della dichiarazione di variazione colturale da rendere all'Agenzia delle Entrate.

Il sottoscritto e' a conoscenza che il presente atto di validazione riassuntivo dei dati forniti per la costituzione/aggiornamento del fascicolo aziendale costituisce parte integrante e sostanziale di tutte le istanze eventualmente presentate ad ARGEA e che tali dati sono oggetto di specifici controlli SIGC le cui risultanze sono consultabili a sistema sul fascicolo elettronico.

Il sottoscritto e' consapevole altresı che le informazioni inserite nel fascicolo elettronico hanno efficacia per i procedimenti amministrativi a decorrere dalla data di sottoscrizione del presente atto.

Firma del produttore o del legale rappresentante

TRATTAMENTO DEI DATI PERSONALI

L'Agenzia per le Erogazioni in Agricoltura (AGEA), in qualit� di Titolare del trattamento, fa presente che le informazioni di cui agli artt. 13 e 14 del Regolamento (UE) 2016/679 (GDPR) sono quelle rese nell'informativa disponibile sulla Privacy Policy pubblicata sul sito web dell'AGEA - www.agea.gov.it. Ad integrazione di dette informazioni, si fa presente che qualora il produttore abbia autorizzato, nella sezione Coordinate Bancarie di cui alla presente Scheda di Valutazione, l'Agenzia a rendere disponibili ai CAA mandatari tutti i propri dati, anche in forma aggregata per agevolare l'interlocuzione con gli Istituti di credito convenzionati ai fini della concessione di anticipazioni finanziarie sulla PAC, detta finalit� si basa sul consenso al trattamento, manifestato nella suddetta sezione.

Firma del produttore o di un suo rappresentante