



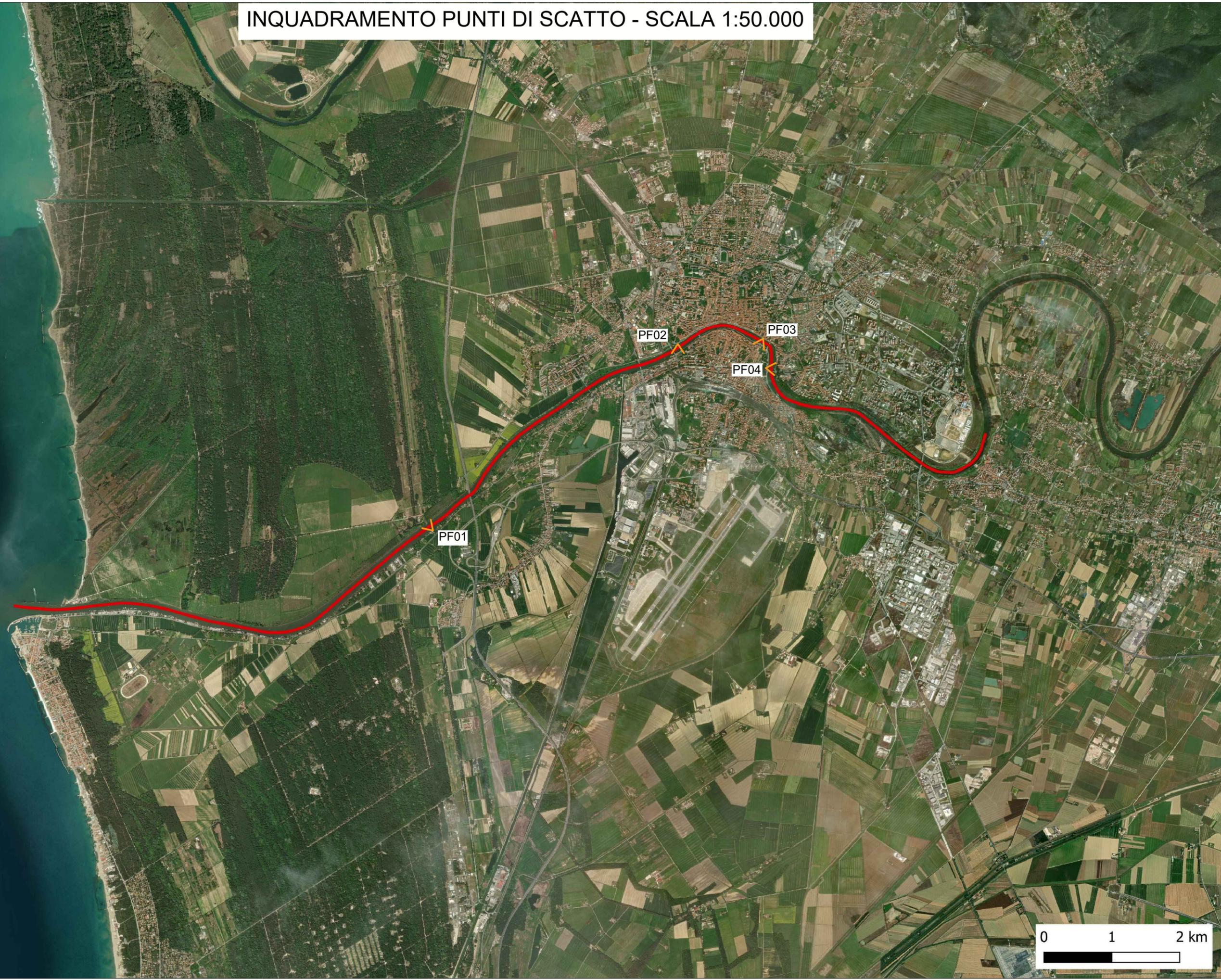
"ITALIA CITY BRANDING 2020" - REALIZZAZIONE DI UNA NUOVA
"VIA D'ACQUA" LUNGO IL TRATTO DI FIUME ARNO CHE VA DALLA FOCE
AL CONFINE DEL COMUNE DI PISA E IMPLEMENTAZIONE DELLE
INFRASTRUTTURE DEDICATE AL TURISMO "FLUVESTRE"

OPERE IDRAULICHE DI SISTEMAZIONE DELLA VIA NAVIGABILE
SUL FIUME ARNO NEL TRATTO COMPRESO
TRA LA FOCE E LA CITTA' DI PISA

Progetto Definitivo

00	03/2023	Prima emissione	ER/GM	MB	FB
INDICE	DATA	MODIFICHE	RED.	CONTR.	APPROV.
FOTOINSERIMENTI DI DETTAGLIO DELLE OPERE DI PROGETO					
<p>GRUPPO DI LAVORO</p> <p>Ing. Matteo Bertoneri Arch. Fabrizio Brozzi Dott.ssa. Sara Tonini Dott.ssa. Loredana Frongia Dott.ssa. Greta Madrignani Dott. Luca Menconi Paes. Emanuele Roveccio</p> 				<p>SCALA:</p> <p style="text-align: center;">VARIE</p>	
				<p>DISEGNO:</p> <p style="text-align: center;">ARNO_SA-0106_0</p>	
<p>RESPONSABILE DEL PROCEDIMENTO:</p> <p>Dott. Arch. Fabio Daole</p>				<p style="text-align: center;">Marzo 2023</p>	

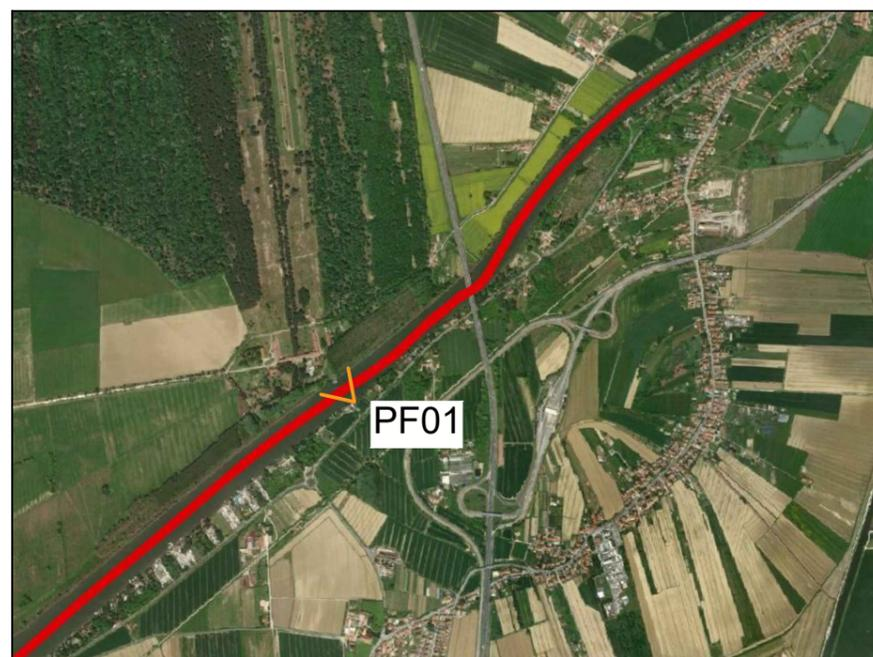
INQUADRAMENTO PUNTI DI SCATTO - SCALA 1:50.000



Latitudine: 43.689620°
Longitudine: 10.346149°

PUNTO PF01 - SCALO CASCINE NUOVE, PARCO DI SAN ROSSORE

Keyplan



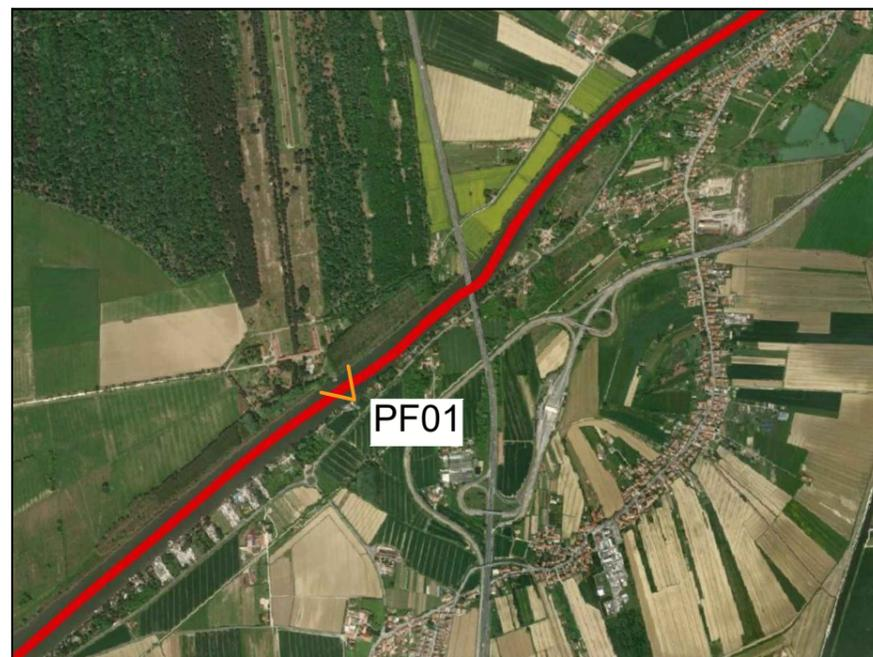
Stato di fatto



Latitudine: 43.689620°
Longitudine: 10.346149°

PUNTO PF01 - SCALO CASCINE NUOVE, PARCO DI SAN ROSSORE

Keyplan



Stato di progetto



Latitudine: 43.713839°
Longitudine: 10.391600°

PUNTO PF02 - SCALO CITTADELLA

Keyplan



Stato di fatto



Latitudine: 43.713839°
Longitudine: 10.391600°

PUNTO PF02 - SCALO CITTADELLA

Keyplan



Stato di progetto



Latitudine: 43.714360°
Longitudine: 10.407252°

PUNTO PF03 - SCALO DEI RENAIOLI

Keyplan



Stato di fatto



Latitudine: 43.714360°
Longitudine: 10.407252°

PUNTO PF03 - SCALO DEI RENAIOLI

Keyplan



Stato di progetto



Latitudine: 43.710937°
Longitudine: 10.407888°

PUNTO PF04 - SCALO ARNO VIVO

Keyplan



Stato di fatto



Latitudine: 43.710937°
Longitudine: 10.407888°

PUNTO PF04 - SCALO ARNO VIVO

Keyplan



Stato di progetto

