

EMILIE Wind S.r.l.

Parco Eolico “EMILIE” sito nel Comune di Casalfiumanese (BO)

Sintesi della Verifica Preventiva di Interesse
Archeologico

Luglio 2023

Committente:

EMILIE Wind S.r.l.

EMILIE Wind S.r.l.

Via Sardegna, 40

00187 Roma

P.IVA/C.F. 16666851007

Titolo del Progetto:

Parco Eolico "EMILIE" sito nel Comune di Casalfiumanese (BO)

Documento:

**Sintesi della Verifica
Preventiva di Interesse
Archeologico**

N° Documento:

IT-VesEMI-PGR-SPE-TR-05

Progettista:



Phoenix Archeologia Srl

Direttore tecnico

Dott. Claudio Negrelli

PHOENIX ARCHEOLOGIA S.r.l.
Il Presidente

| Rev | Data Revisione | Descrizione | Redatto | Controllato | Approvato |
|-----|----------------|-----------------|--------------------------------------|---------------|-----------|
| 00 | Luglio 2023 | Prima Emissione | L.Forni, F. Marchitelli, C. Negrelli | M. Agostinone | D. Teta |

Parte 3 di 4

Ricognizione 56789e108aac44bf995bfc9d25cea1d0

Unità di ricognizione 032 - Data 2023/06/22

Visibilità del suolo: 1

Copertura del suolo: superficie agricola utilizzata - Area pianeggiante destinata a coltivazione mista (erba medica e cerealicola) entrambe in crescita

Sintesi geomorfologica: Limo debolmente argilloso di colore beige, compatto. Presenti sporadici frammenti laterizi e ghiaia/ciottoli.



UTR 001



UTR 014



UTR 037



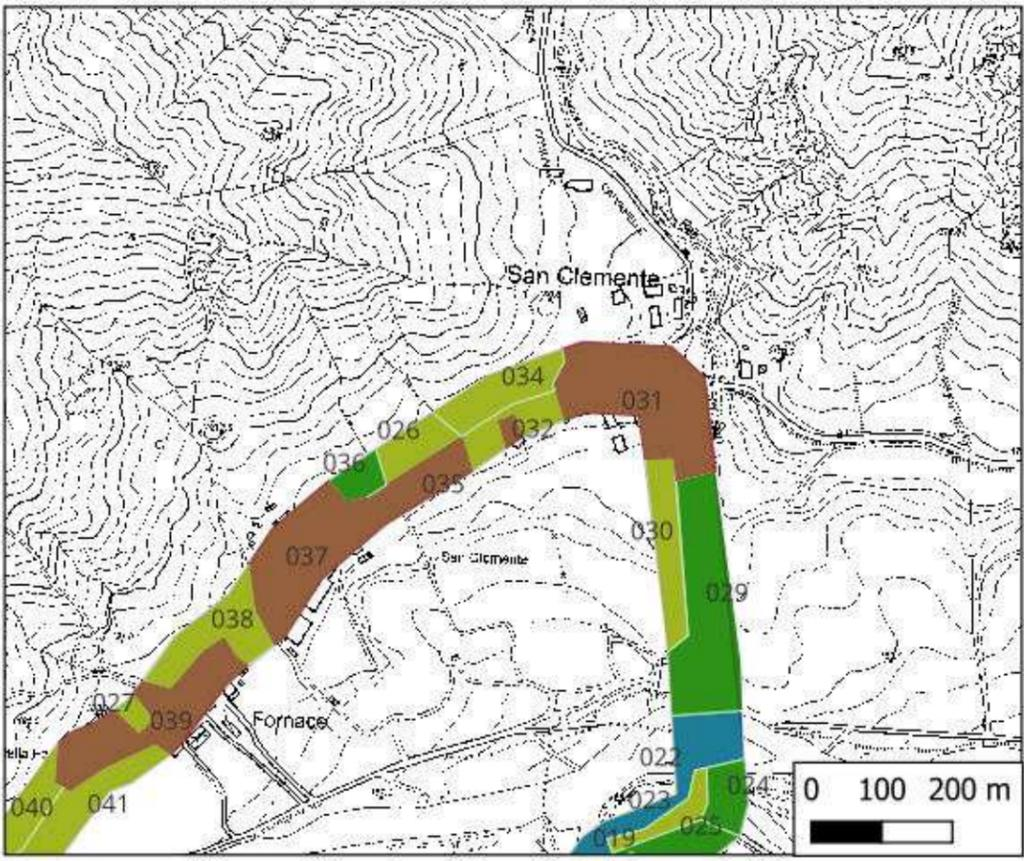
UTR 064



UTR 094



UTR 103



Ricognizione 56789e108aac44bf995bfc9d25cea1d0

Unità di ricognizione 033 - Data 2023/06/22

Visibilità del suolo: 0 (area non accessibile)

Copertura del suolo: superficie artificiale - Area residenziale

Sintesi geomorfologica: Sintesi geomorfologica/geopedologica non disponibile per l'inaccessibilità dell'UTR



UTR 001



UTR 014



UTR 037



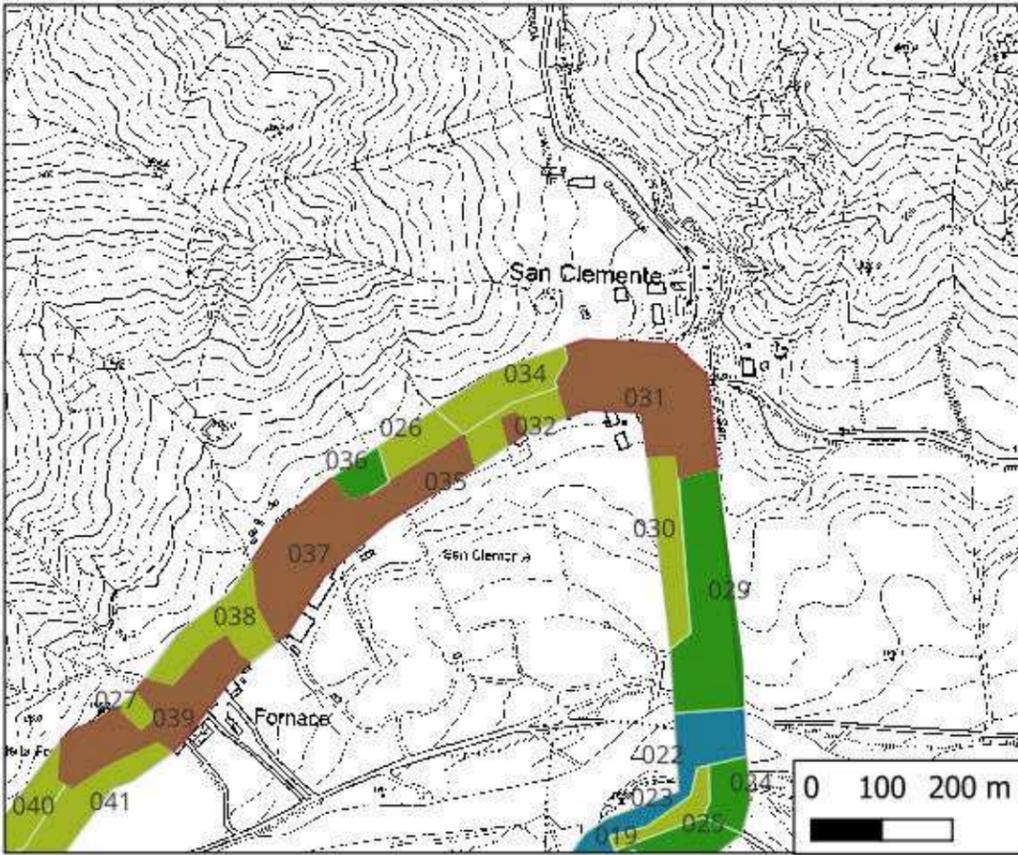
UTR 064



UTR 094



UTR 103



Ricognizione 56789e108aac44bf995bfc9d25cea1d0

Unità di ricognizione 034 - Data 2023/06/22

Visibilità del suolo: 1

Copertura del suolo: superficie agricola utilizzata - Area coperta da prato da sfalcio in crescita. Presenta pendio con andamento Nord-Ovest/Sud-Est

Sintesi geomorfologica: Sintesi geomorfologica/geopedologica non disponibile per la coltura in crescita presente nell'UTR



UTR 001



UTR 014



UTR 037



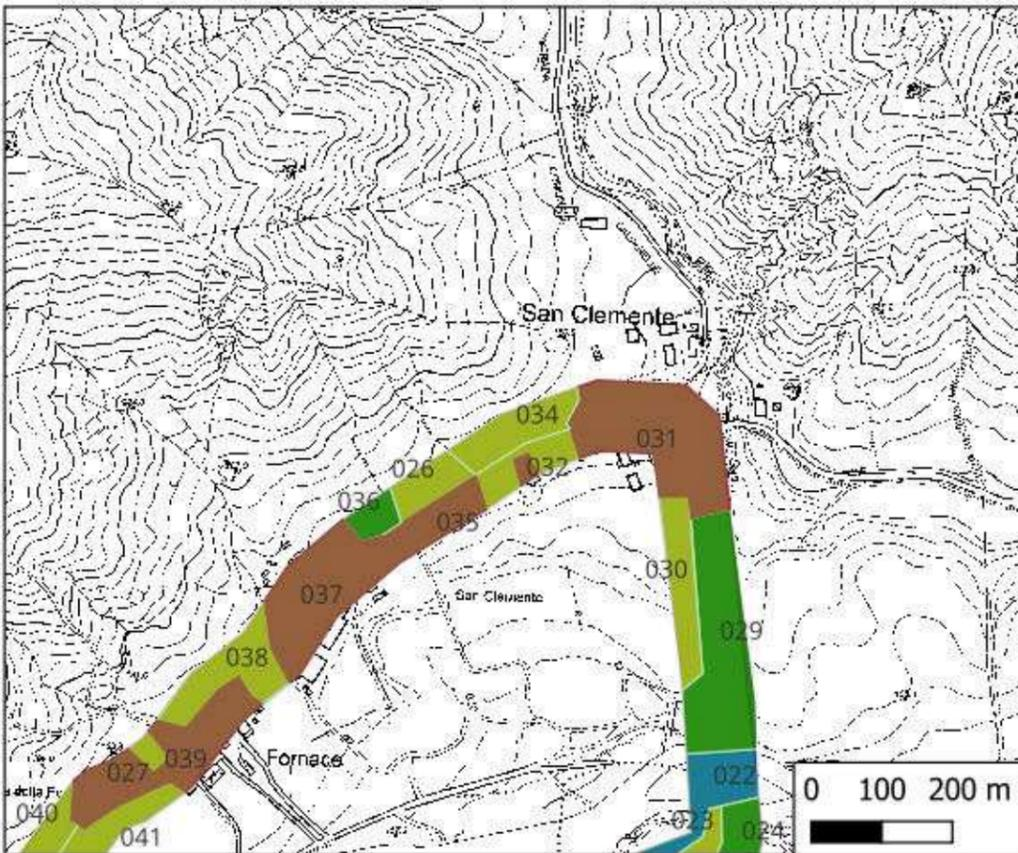
UTR 064



UTR 094



UTR 103



Ricognizione 56789e108aac44bf995bfc9d25cea1d0

Unità di ricognizione 035 - Data 2023/06/22

Visibilità del suolo: 1

Copertura del suolo: superficie artificiale - Area pianeggiante occupata da un campo da calcio

Sintesi geomorfologica: Limo debolmente argilloso di colore beige, compatto



UTR 001



UTR 014



UTR 037



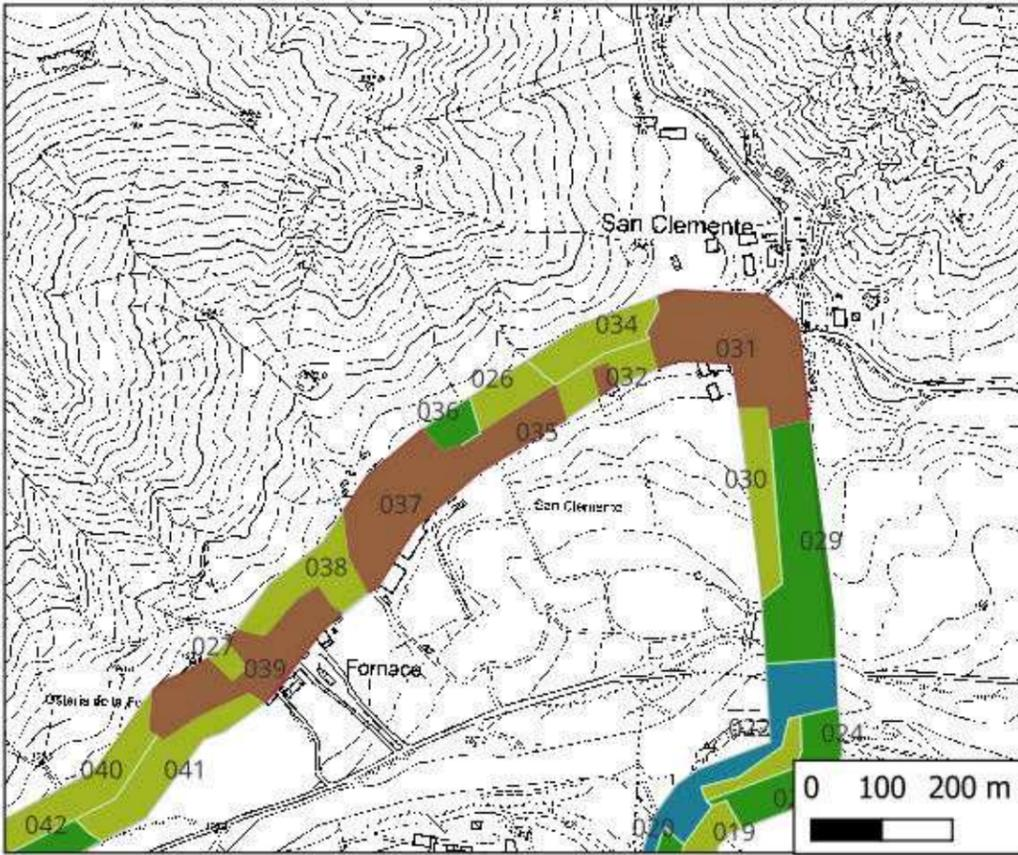
UTR 064



UTR 094



UTR 103



Ricognizione 56789e108aac44bf995bfc9d25cea1d0

Unità di ricognizione 036 - Data 2023/06/22

Visibilità del suolo: 0 (area non accessibile)

Copertura del suolo: superficie boscata e ambiente seminaturale - Area non accessibile caratterizzata da vegetazione spontanea e prato incolto

Sintesi geomorfologica: Limo debolmente argilloso di colore beige, compatto



UTR 001



UTR 014



UTR 037



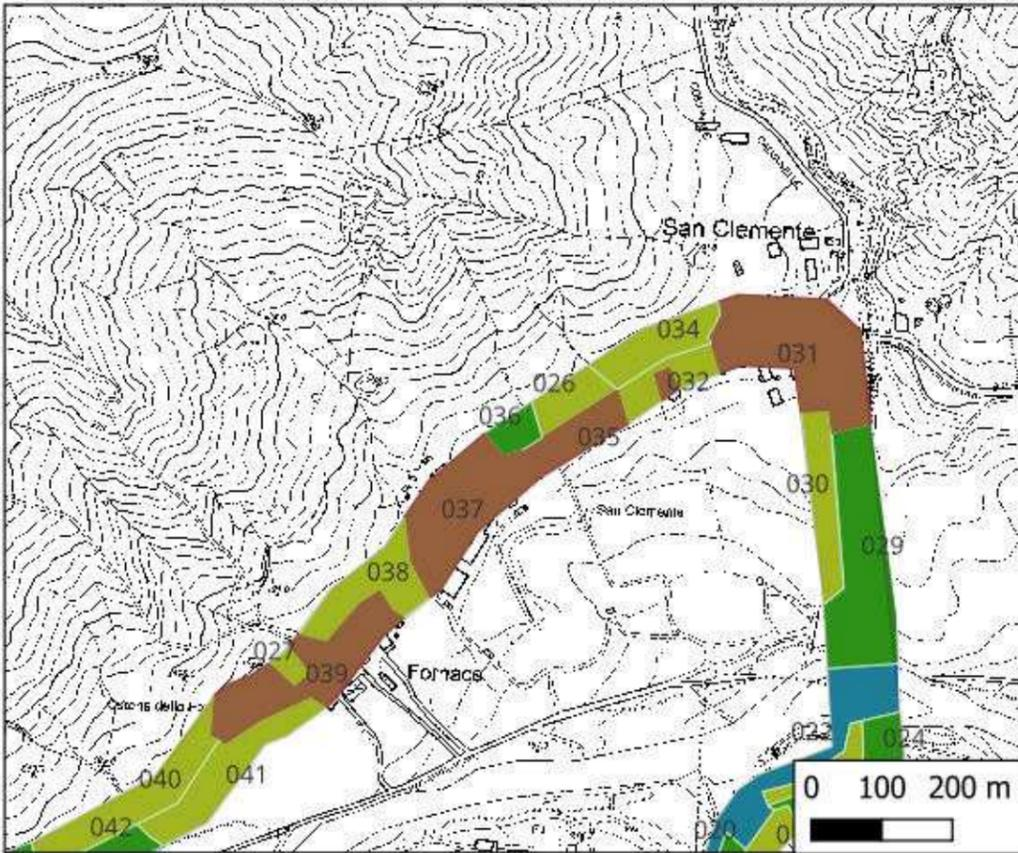
UTR 064



UTR 094



UTR 103



Ricognizione 56789e108aac44bf995bfc9d25cea1d0

Unità di ricognizione 037 - Data 2023/06/22

Visibilità del suolo: 0 (area non accessibile)

Copertura del suolo: superficie artificiale - Area residenziale - frazione di San Clemente

Sintesi geomorfologica: Sintesi geomorfologica/geopedologica non disponibile per l'inaccessibilità dell'UTR



UTR 001



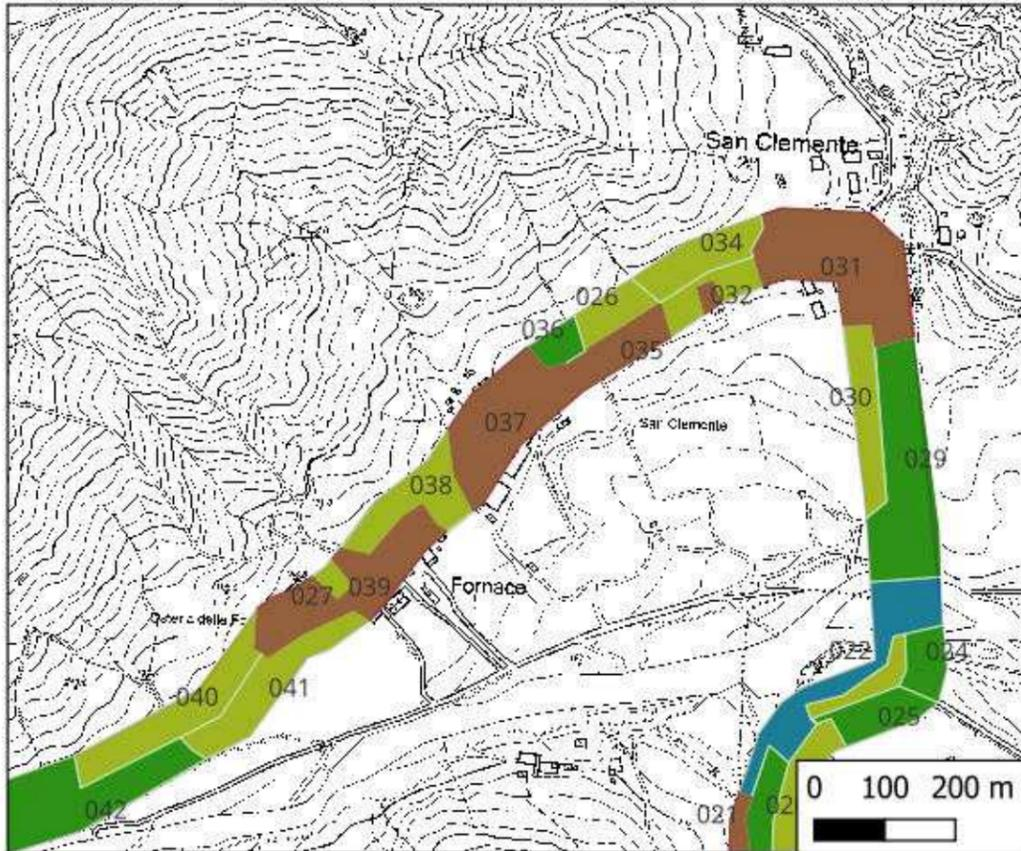
UTR 014



UTR 037



UTR 064



UTR 094



UTR 103

Ricognizione 56789e108aac44bf995bfc9d25cea1d0

Unità di ricognizione 038 - Data 2023/06/22

Visibilità del suolo: 3

Copertura del suolo: superficie agricola utilizzata - Campo di erba medica sfalciata da poco al momento della ricognizione. Presenta pendio con andamento Nord-Ovest/Sud-Est

Sintesi geomorfologica: Limo debolmente argilloso di colore beige, compatto



UTR 001



UTR 014



UTR 037



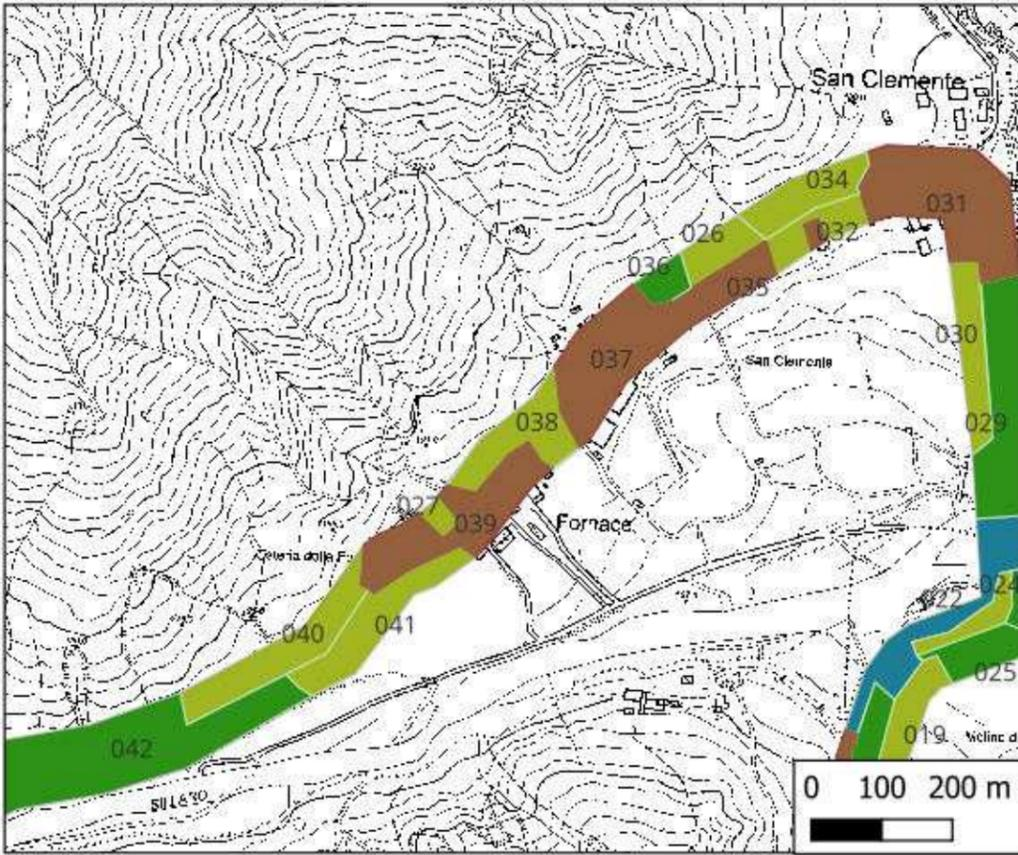
UTR 064



UTR 094



UTR 103



Ricognizione 56789e108aac44bf995bfc9d25cea1d0

Unità di ricognizione 039 - Data 2023/06/22

Visibilità del suolo: 0 (area non accessibile)

Copertura del suolo: superficie artificiale - Area residenziale - Località Fornace e Osteria della Fornace

Sintesi geomorfologica: Sintesi geomorfologica/geopedologica non disponibile per l'inaccessibilità dell'UTR



UTR 001



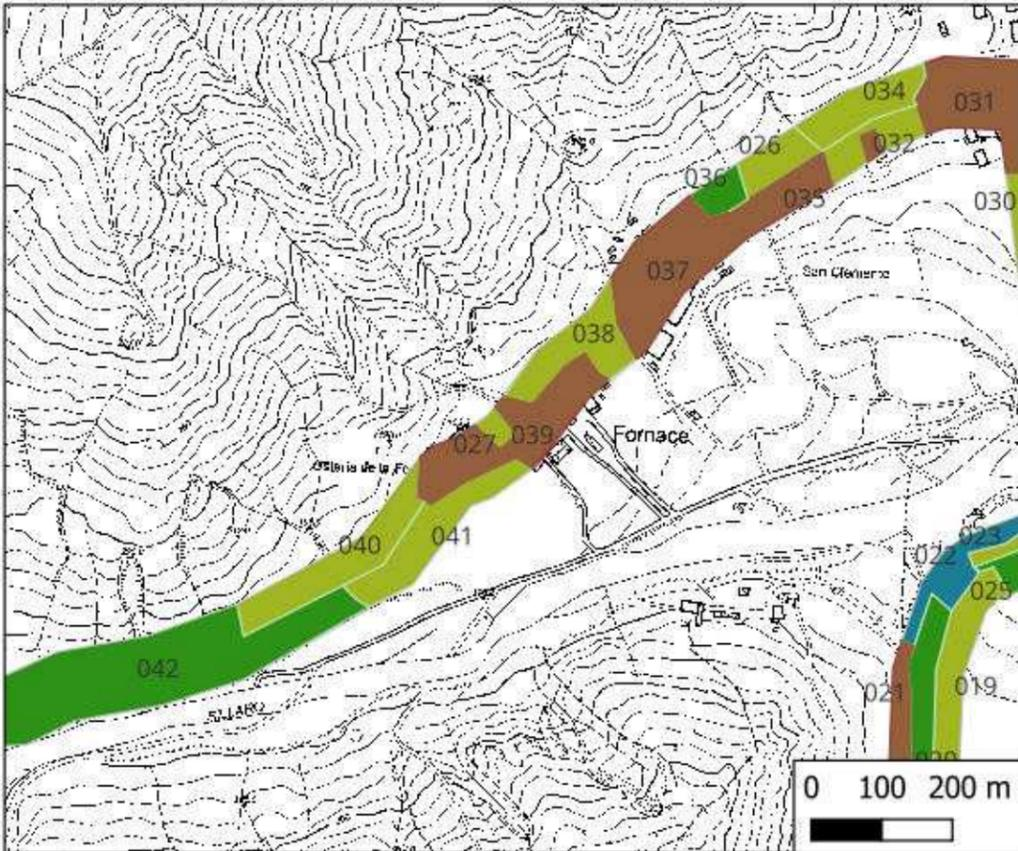
UTR 014



UTR 037



UTR 064



UTR 094



UTR 103

Ricognizione 56789e108aac44bf995bfc9d25cea1d0

Unità di ricognizione 040 - Data 2023/06/22

Visibilità del suolo: 3

Copertura del suolo: superficie agricola utilizzata - Campo di erba medica sfalciata da poco al momento della ricognizione. Presenta pendio con andamento Nord-Ovest/Sud-Est

Sintesi geomorfologica: Limo debolmente argilloso di colore beige, compatto.



UTR 001



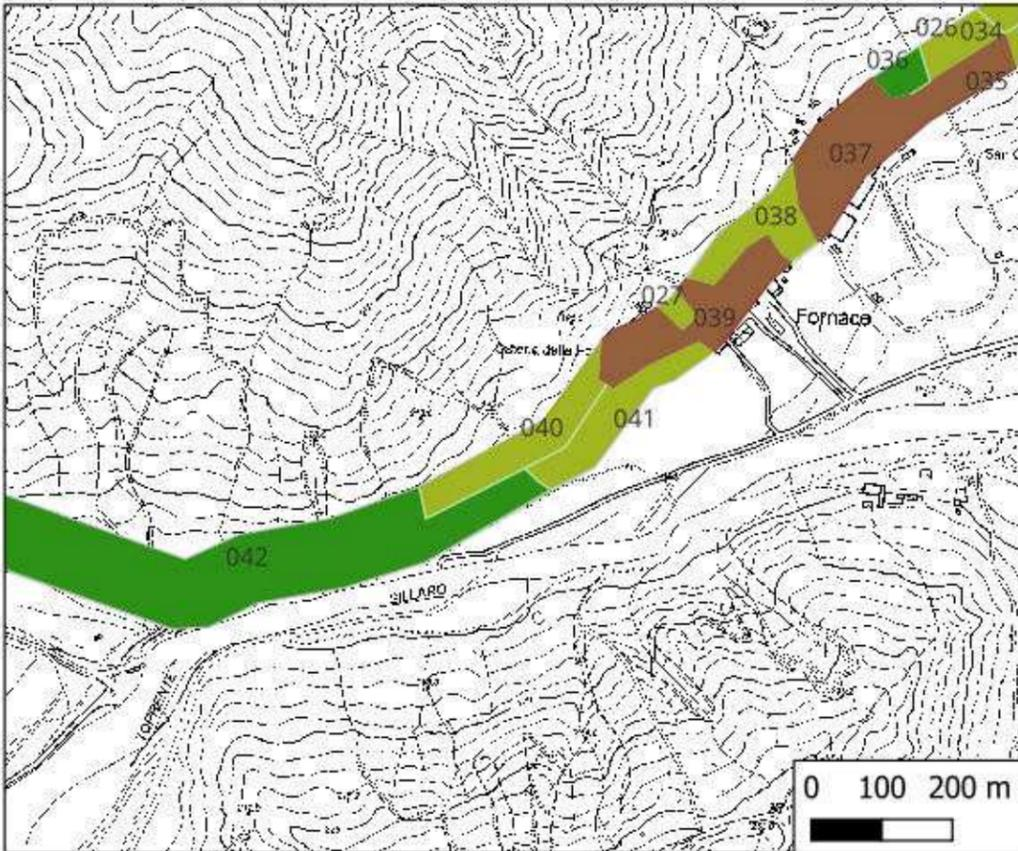
UTR 014



UTR 037



UTR 064



UTR 094



UTR 103

Ricognizione 56789e108aac44bf995bfc9d25cea1d0

Unità di ricognizione 042 - Data 2023/06/22

Visibilità del suolo: 0 (area non accessibile)

Copertura del suolo: superficie boscata e ambiente seminaturale - Area di bosco spontaneo attraversata da Via Sillaro

Sintesi geomorfologica: Sintesi geomorfologica/geopedologica non disponibile per l'inaccessibilità dell'UTR



UTR 001



UTR 014



UTR 037



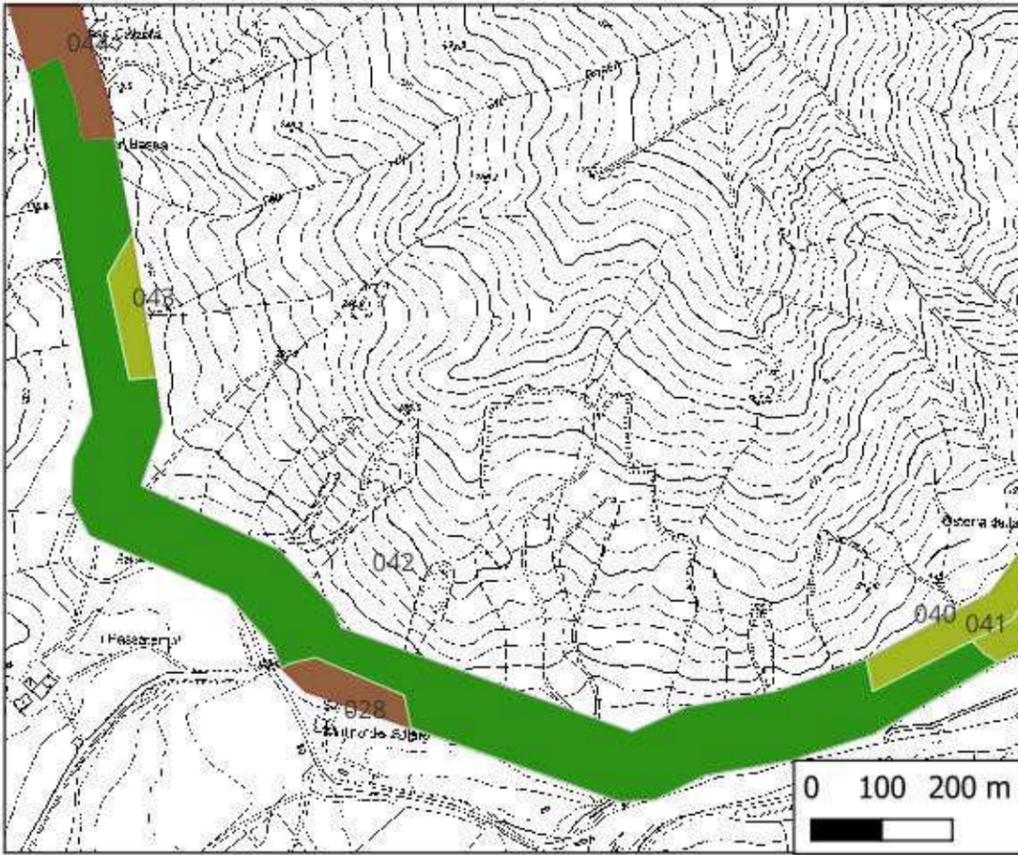
UTR 064



UTR 094



UTR 103



Ricognizione 56789e108aac44bf995bfc9d25cea1d0

Unità di ricognizione 043 - Data 2023/06/22

Visibilità del suolo: 1

Copertura del suolo: superficie agricola utilizzata - Campo di sorgo in crescita. Presenta pendio con andamento Est/Ovest

Sintesi geomorfologica: Sintesi geomorfologica/geopedologica non disponibile per la coltura in crescita presente nell'UTR



UTR 001



UTR 014



UTR 037



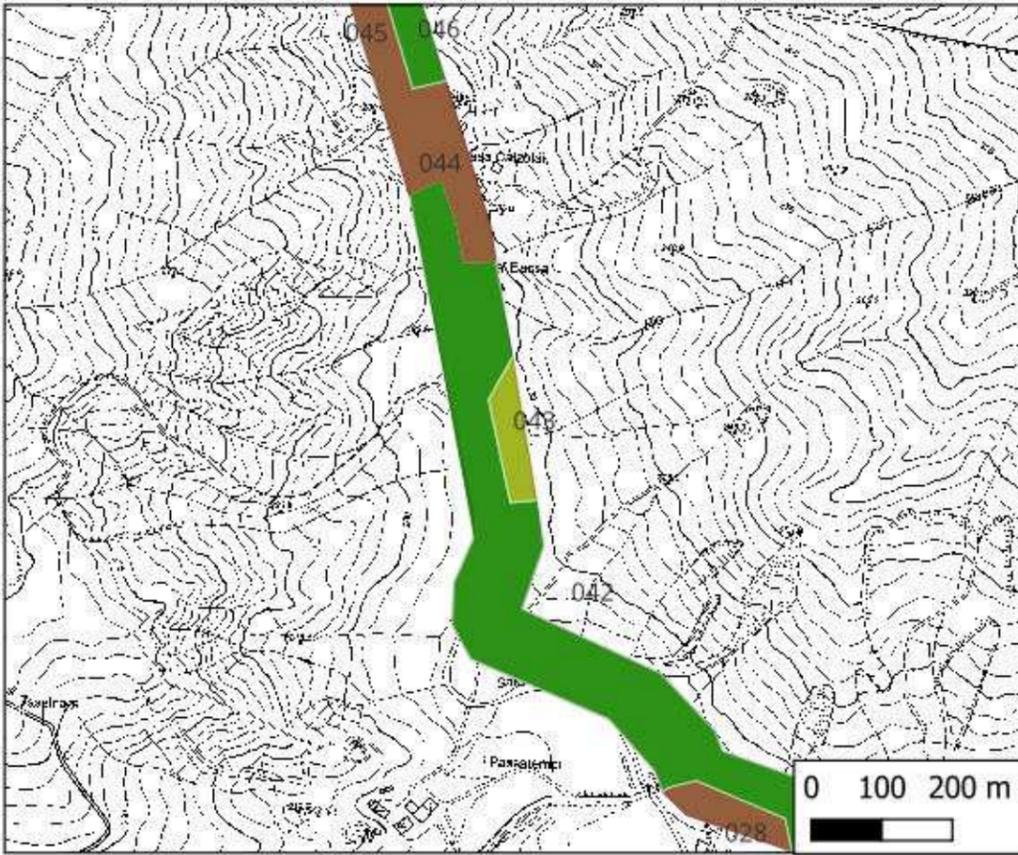
UTR 064



UTR 094



UTR 103



Ricognizione 56789e108aac44bf995bfc9d25cea1d0

Unità di ricognizione 044 - Data 2023/06/22

Visibilità del suolo: 0 (area non accessibile)

Copertura del suolo: superficie artificiale - Area residenziale/turistica e relative pertinenze

Sintesi geomorfologica: Sintesi geomorfologica/geopedologica non disponibile per l'inaccessibilità dell'UTR



UTR 001



UTR 014



UTR 037



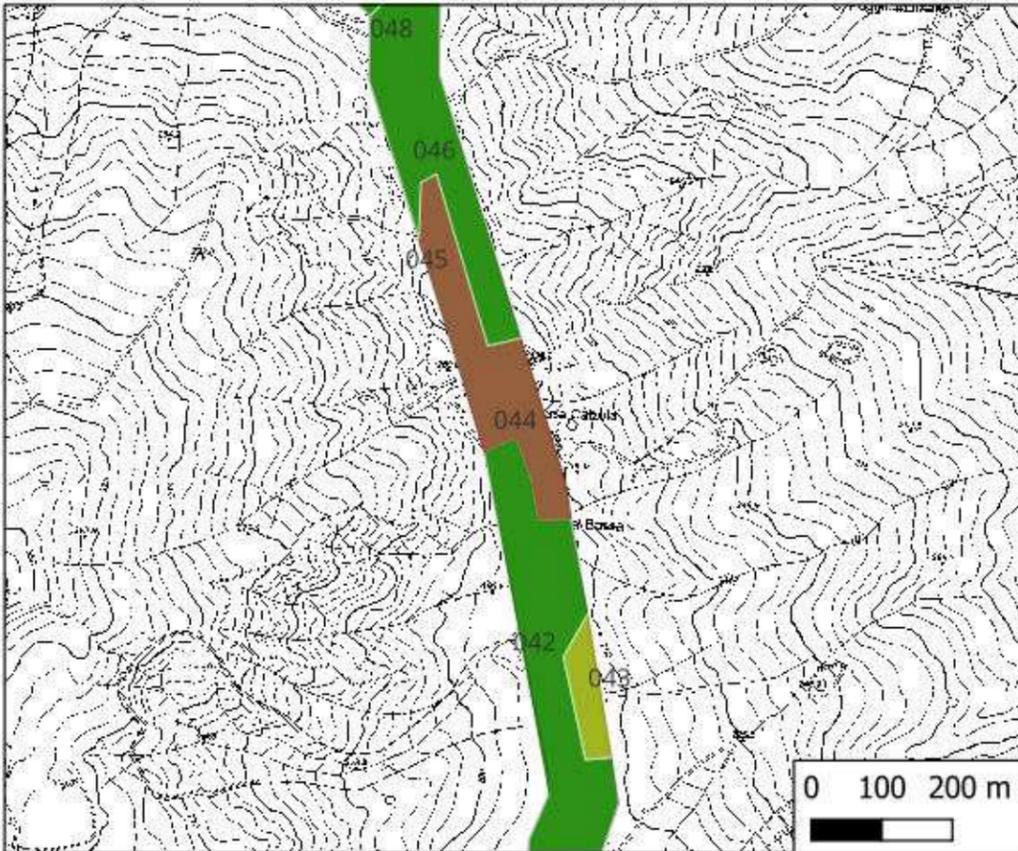
UTR 064



UTR 094



UTR 103



Ricognizione 56789e108aac44bf995bfc9d25cea1d0

Unità di ricognizione 045 - Data 2023/06/22

Visibilità del suolo: 0 (area non accessibile)

Copertura del suolo: superficie artificiale - Capannone agricolo

Sintesi geomorfologica: Sintesi geomorfologica/geopedologica non disponibile per l'inaccessibilità dell'UTR



UTR 001



UTR 014



UTR 037



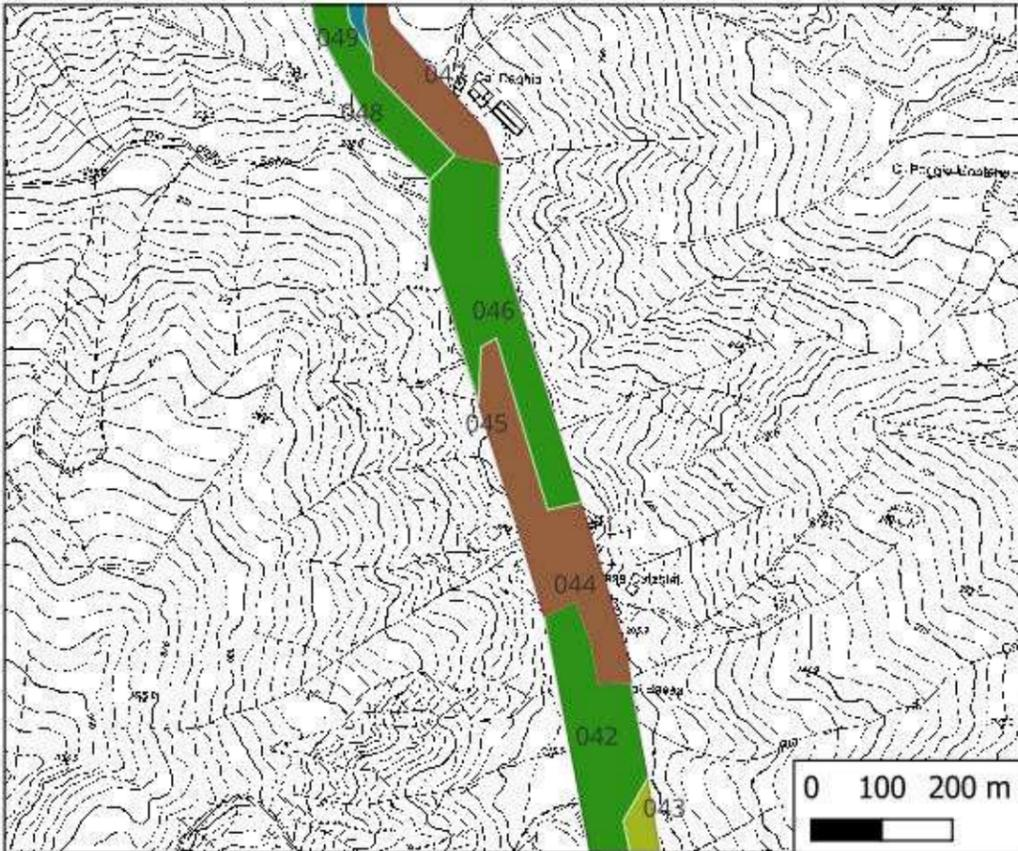
UTR 064



UTR 094



UTR 103



Ricognizione 56789e108aac44bf995bfc9d25cea1d0

Unità di ricognizione 046 - Data 2023/06/22

Visibilità del suolo: 0 (area non accessibile)

Copertura del suolo: superficie boscata e ambiente seminaturale - Area di bosco spontaneo attraversata da Via Ca' de Masi

Sintesi geomorfologica: Sintesi geomorfologica/geopedologica non disponibile per l'inaccessibilità dell'UTR



UTR 001



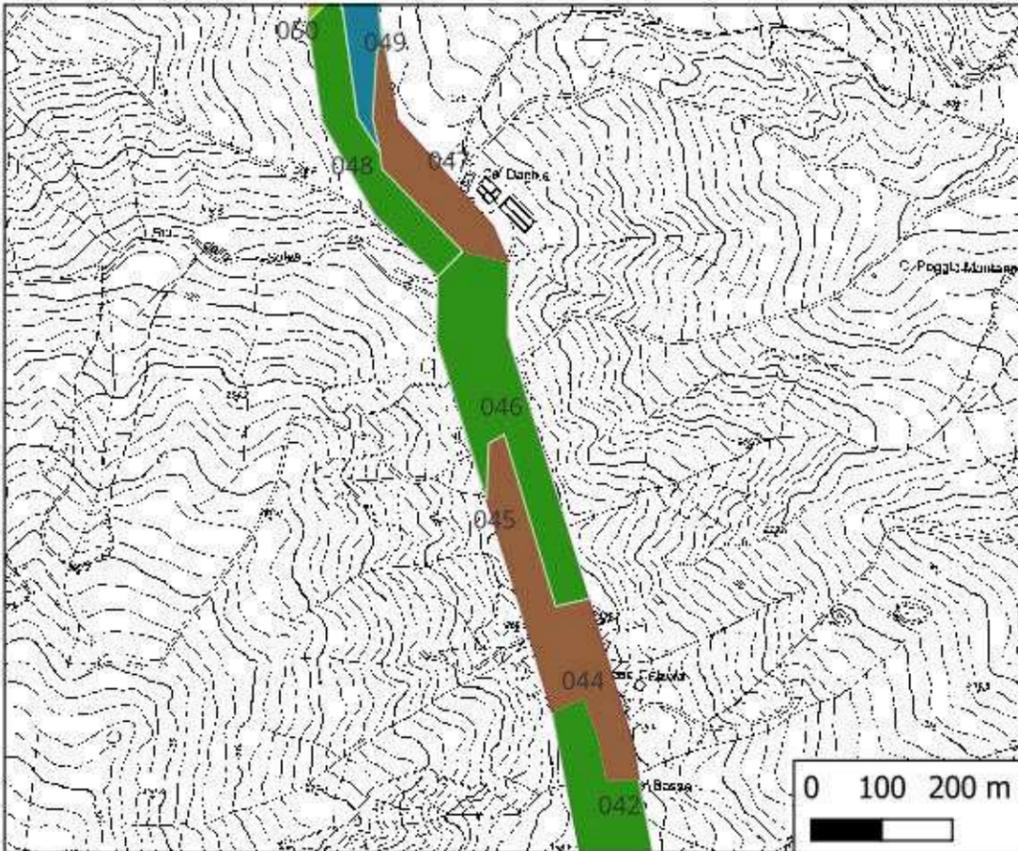
UTR 014



UTR 037



UTR 064



UTR 094



UTR 103

Ricognizione 56789e108aac44bf995bfc9d25cea1d0

Unità di ricognizione 047 - Data 2023/06/22

Visibilità del suolo: 0 (area non accessibile)

Copertura del suolo: superficie artificiale - Area occupata da capannoni e depositi agricoli

Sintesi geomorfologica: Sintesi geomorfologica/geopedologica non disponibile per l'inaccessibilità dell'UTR



UTR 001



UTR 014



UTR 037



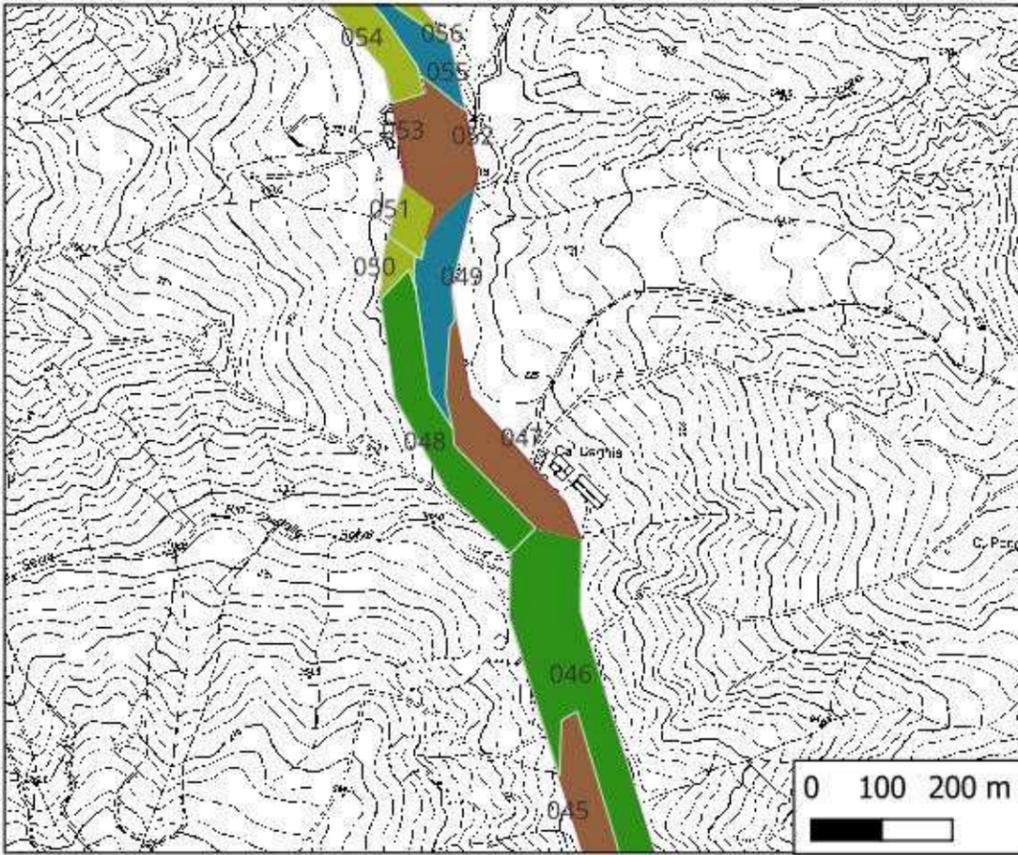
UTR 064



UTR 094



UTR 103



Ricognizione 56789e108aac44bf995bfc9d25cea1d0

Unità di ricognizione 048 - Data 2023/06/22

Visibilità del suolo: 0 (area non accessibile)

Copertura del suolo: superficie boscata e ambiente seminaturale - Area di crinale recintata destinata a pascolo e caratterizzata da sporadica vegetazione spontanea. Presenta un pendio Est/Ovest

Sintesi geomorfologica: Sintesi geomorfologica/geopedologica non disponibile per l'inaccessibilità dell'UTR



UTR 001



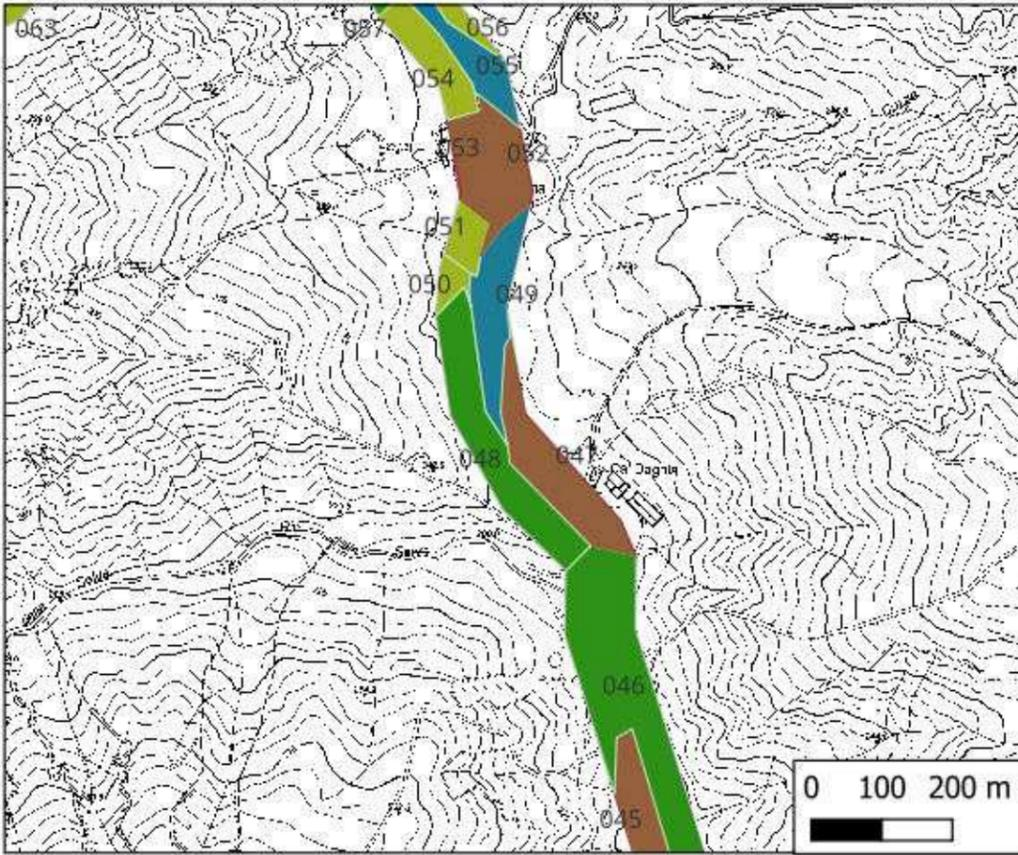
UTR 014



UTR 037



UTR 064



UTR 094



UTR 103

Ricognizione 56789e108aac44bf995bfc9d25cea1d0

Unità di ricognizione 049 - Data 2023/06/22

Visibilità del suolo: 0 (area non accessibile)

Copertura del suolo: ambiente delle acque - Torrente sulle cui sponde è presente vegetazione spontanea e boschiva

Sintesi geomorfologica: Sintesi geomorfologica/geopedologica non disponibile per l'inaccessibilità dell'UTR



UTR 001



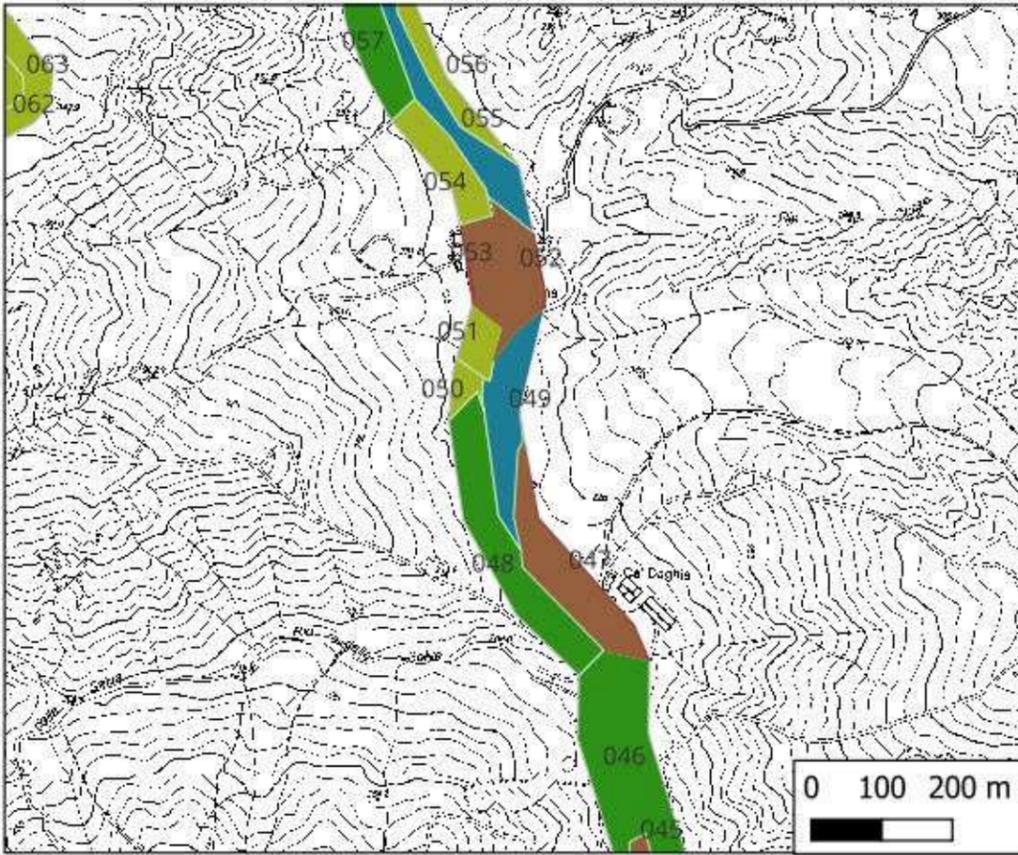
UTR 014



UTR 037



UTR 064



UTR 094



UTR 103

Ricognizione 56789e108aac44bf995bfc9d25cea1d0

Unità di ricognizione 050 - Data 2023/06/22

Visibilità del suolo: 0 (area non accessibile)

Copertura del suolo: superficie agricola utilizzata - Campo di erba medica in crescita recintato. Presenta un pendio con andamento Ovest/Est

Sintesi geomorfologica: Sintesi geomorfologica/geopedologica non disponibile per l'inaccessibilità dell'UTR



UTR 001



UTR 014



UTR 037



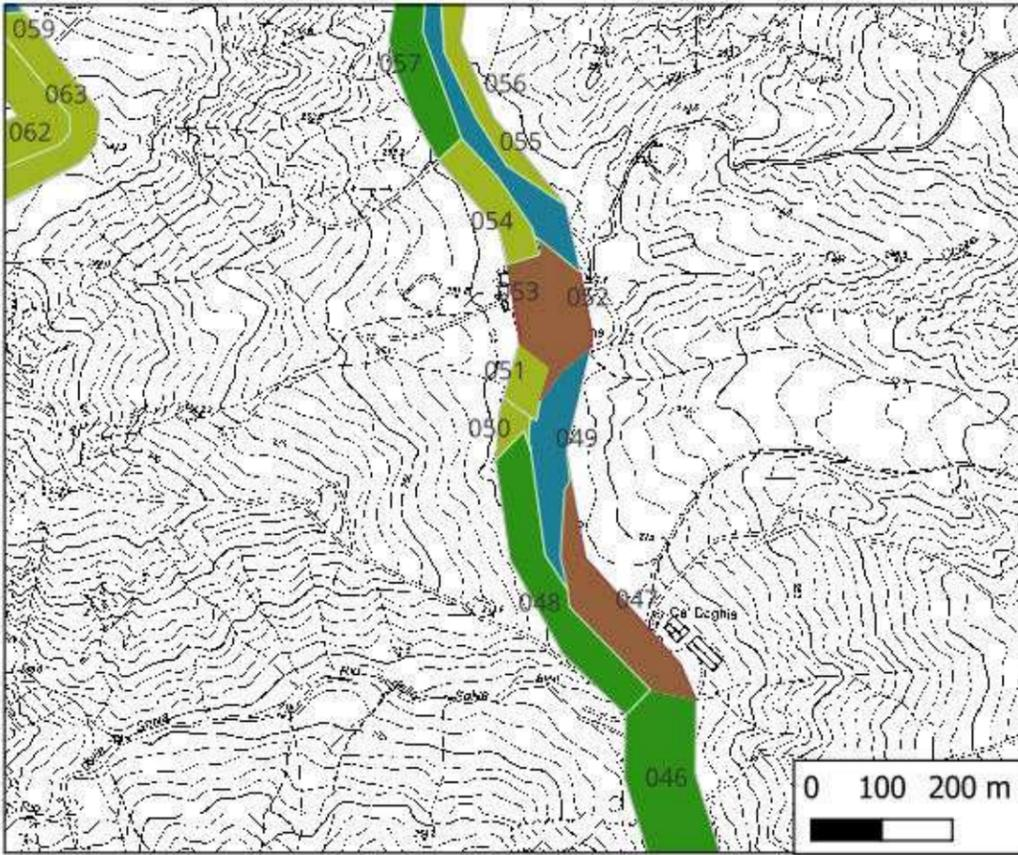
UTR 064



UTR 094



UTR 103



Ricognizione 56789e108aac44bf995bfc9d25cea1d0

Unità di ricognizione 051 - Data 2023/06/22

Visibilità del suolo: 0 (area non accessibile)

Copertura del suolo: superficie agricola utilizzata - Piantagione di ulivi recintata; presenta un pendio con andamento Ovest/Est

Sintesi geomorfologica: Sintesi geomorfologica/geopedologica non disponibile per l'inaccessibilità dell'UTR



UTR 001



UTR 014



UTR 037



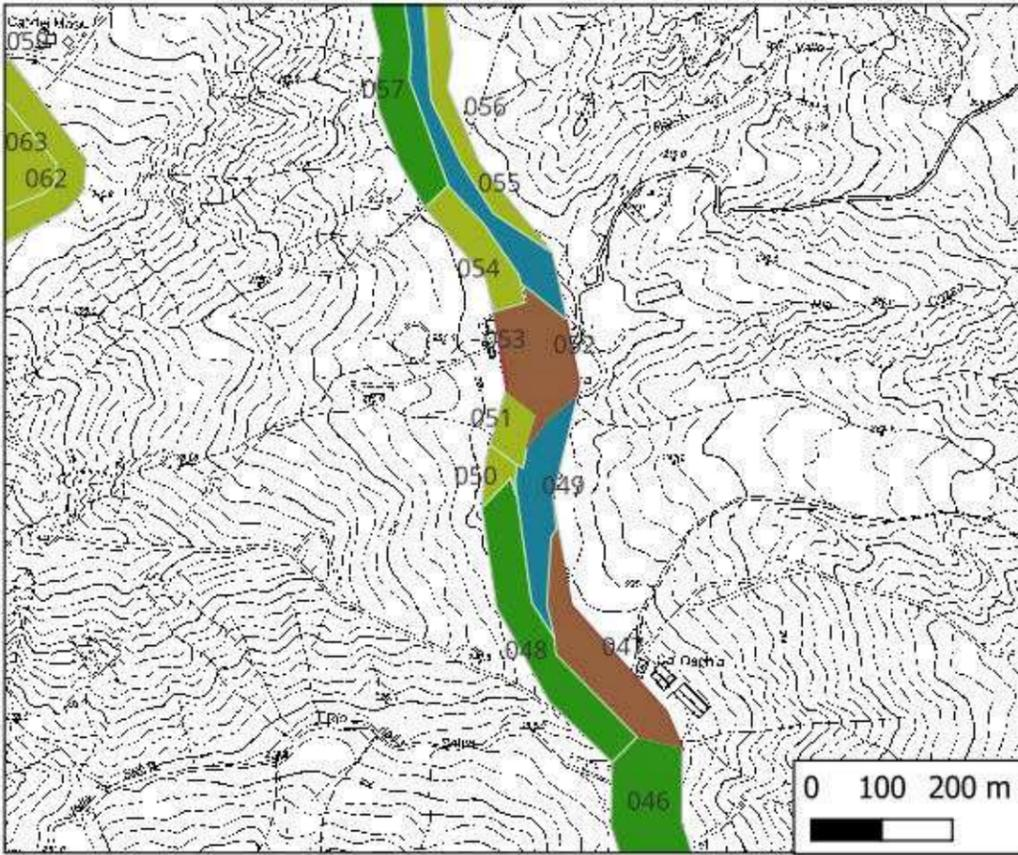
UTR 064



UTR 094



UTR 103



Ricognizione 56789e108aac44bf995bfc9d25cea1d0

Unità di ricognizione 052 - Data 2023/06/22

Visibilità del suolo: 0 (area non accessibile)

Copertura del suolo: superficie artificiale - Spiazzo destinato a depositi agricoli

Sintesi geomorfologica: -



UTR 001



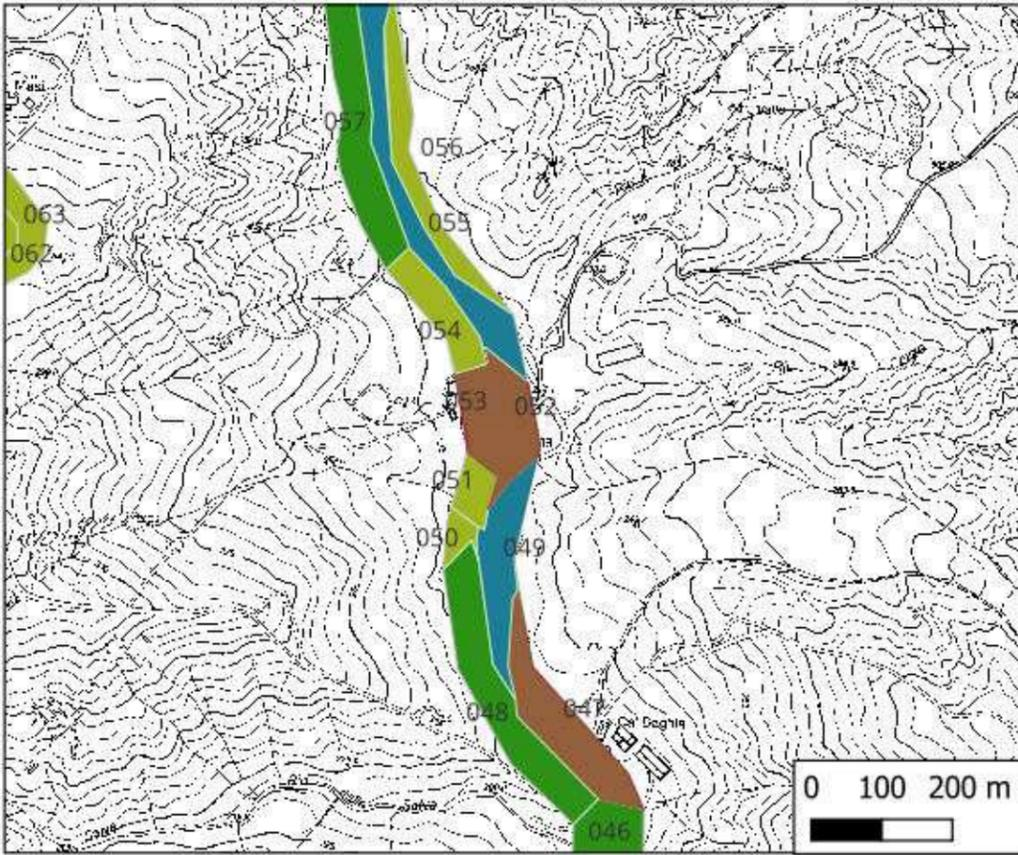
UTR 014



UTR 037



UTR 064



UTR 094



UTR 103

Ricognizione 56789e108aac44bf995bfc9d25cea1d0

Unità di ricognizione 053 - Data 2023/06/22

Visibilità del suolo: 0 (area non accessibile)

Copertura del suolo: superficie artificiale - Area residenziale

Sintesi geomorfologica: Sintesi geomorfologica/geopedologica non disponibile per l'inaccessibilità dell'UTR



UTR 001



UTR 014



UTR 037



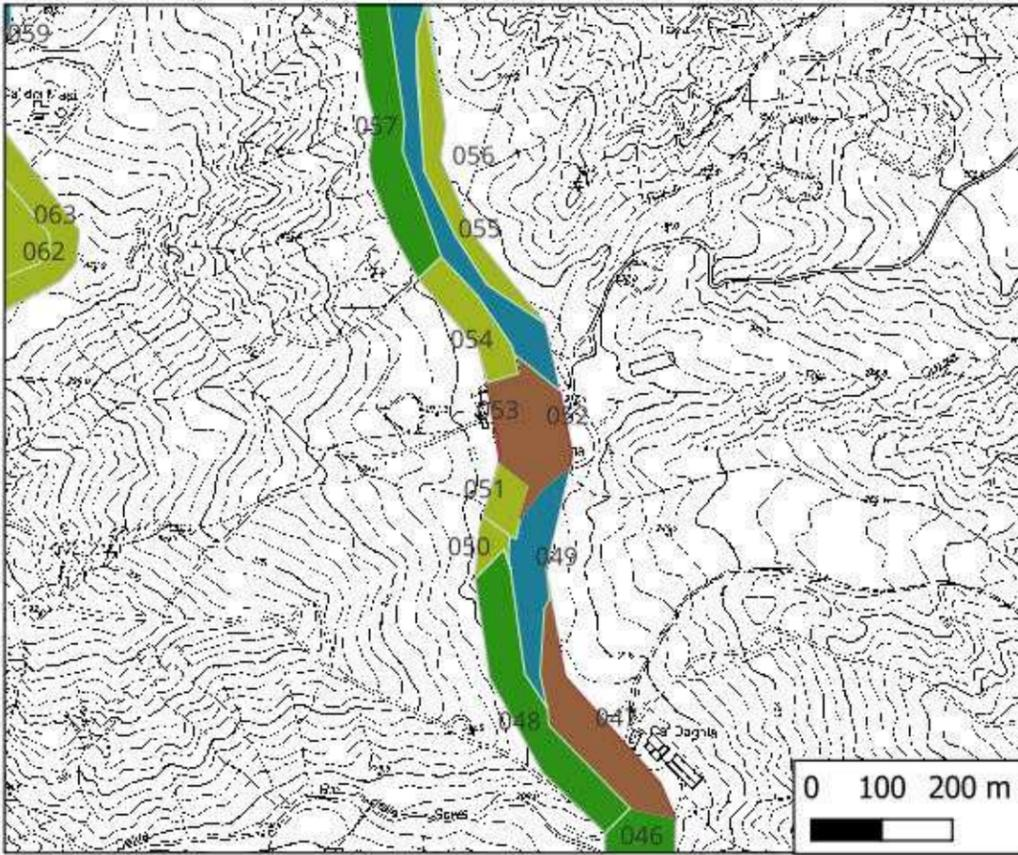
UTR 064



UTR 094



UTR 103



Ricognizione 56789e108aac44bf995bfc9d25cea1d0

Unità di ricognizione 054 - Data 2023/06/22

Visibilità del suolo: 0 (area non accessibile)

Copertura del suolo: superficie agricola utilizzata - Campo di erba medica in crescita recintato. Presenta un pendio con andamento Ovest/Est

Sintesi geomorfologica: Sintesi geomorfologica/geopedologica non disponibile per l'inaccessibilità dell'UTR



UTR 001



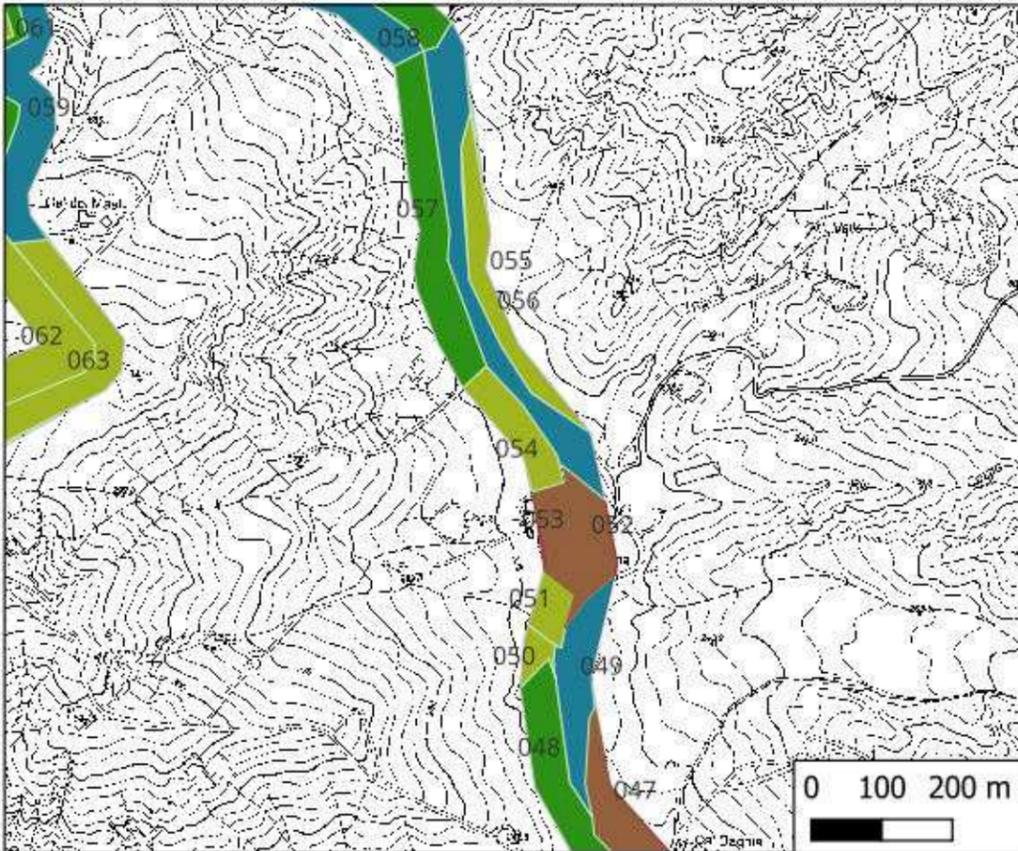
UTR 014



UTR 037



UTR 064



UTR 094



UTR 103

Ricognizione 56789e108aac44bf995bfc9d25cea1d0

Unità di ricognizione 055 - Data 2023/06/22

Visibilità del suolo: 0 (area non accessibile)

Copertura del suolo: ambiente delle acque - Torrente sulle cui sponde è presente una vegetazione spontanea e boschiva

Sintesi geomorfologica: Sintesi geomorfologica/geopedologica non disponibile per l'inaccessibilità dell'UTR



UTR 001



UTR 014



UTR 037



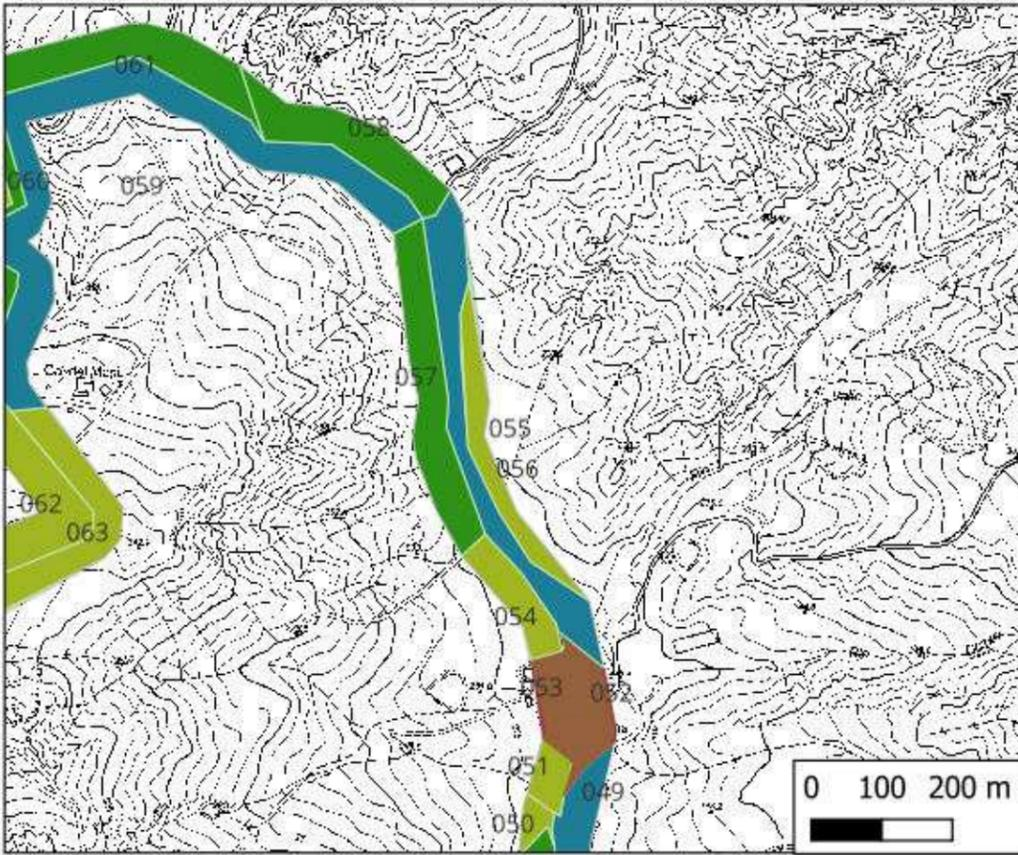
UTR 064



UTR 094



UTR 103



Ricognizione 56789e108aac44bf995bfc9d25cea1d0

Unità di ricognizione 056 - Data 2023/06/22

Visibilità del suolo: 1

Copertura del suolo: superficie agricola utilizzata - Area occupata da prato da sfalcio. Presenta pendio con andamento Est/Ovest

Sintesi geomorfologica: Sintesi geomorfologica/geopedologica non disponibile per l'inaccessibilità dell'UTR



UTR 001



UTR 014



UTR 037



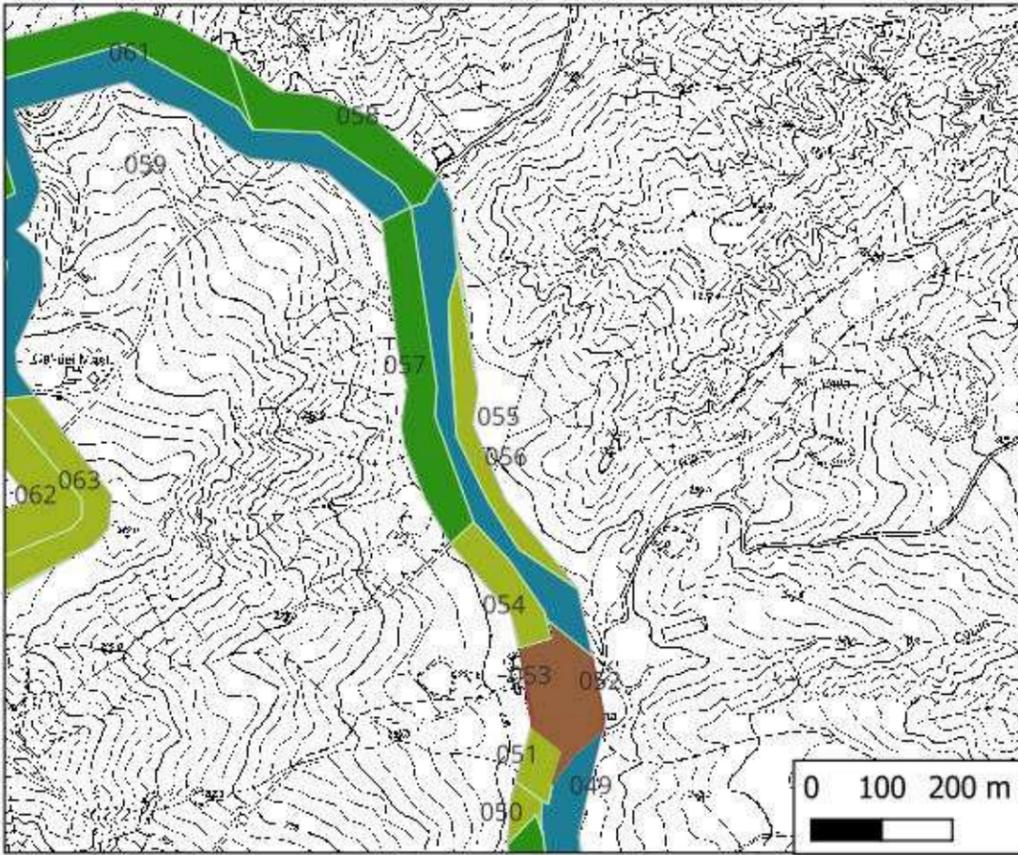
UTR 064



UTR 094



UTR 103



Ricognizione 56789e108aac44bf995bfc9d25cea1d0

Unità di ricognizione 057 - Data 2023/06/22

Visibilità del suolo: 0 (area non accessibile)

Copertura del suolo: superficie boscata e ambiente seminaturale - Area di crinale recintata destinata a pascolo e caratterizzata da sporadica vegetazione spontanea. Presenta un pendio con andamento Ovest/Est

Sintesi geomorfologica: Sintesi geomorfologica/geopedologica non disponibile per l'inaccessibilità dell'UTR



UTR 001



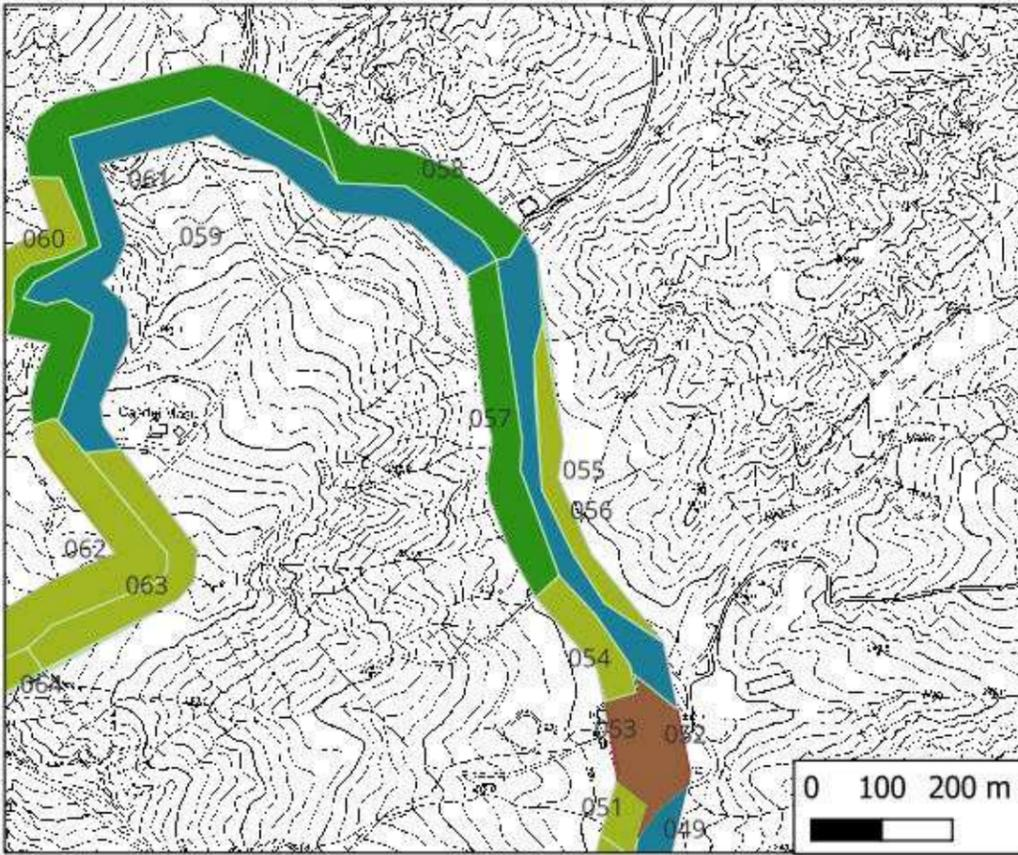
UTR 014



UTR 037



UTR 064



UTR 094



UTR 103

Ricognizione 56789e108aac44bf995bfc9d25cea1d0

Unità di ricognizione 058 - Data 2023/06/22

Visibilità del suolo: 0 (area non accessibile)

Copertura del suolo: superficie boscata e ambiente seminaturale - Area di crinale recintata destinata a pascolo e caratterizzata da sporadica vegetazione spontanea. Presenta un pendio con andamento Est/Ovest

Sintesi geomorfologica: Sintesi geomorfologica/geopedologica non disponibile per l'inaccessibilità dell'UTR



UTR 001



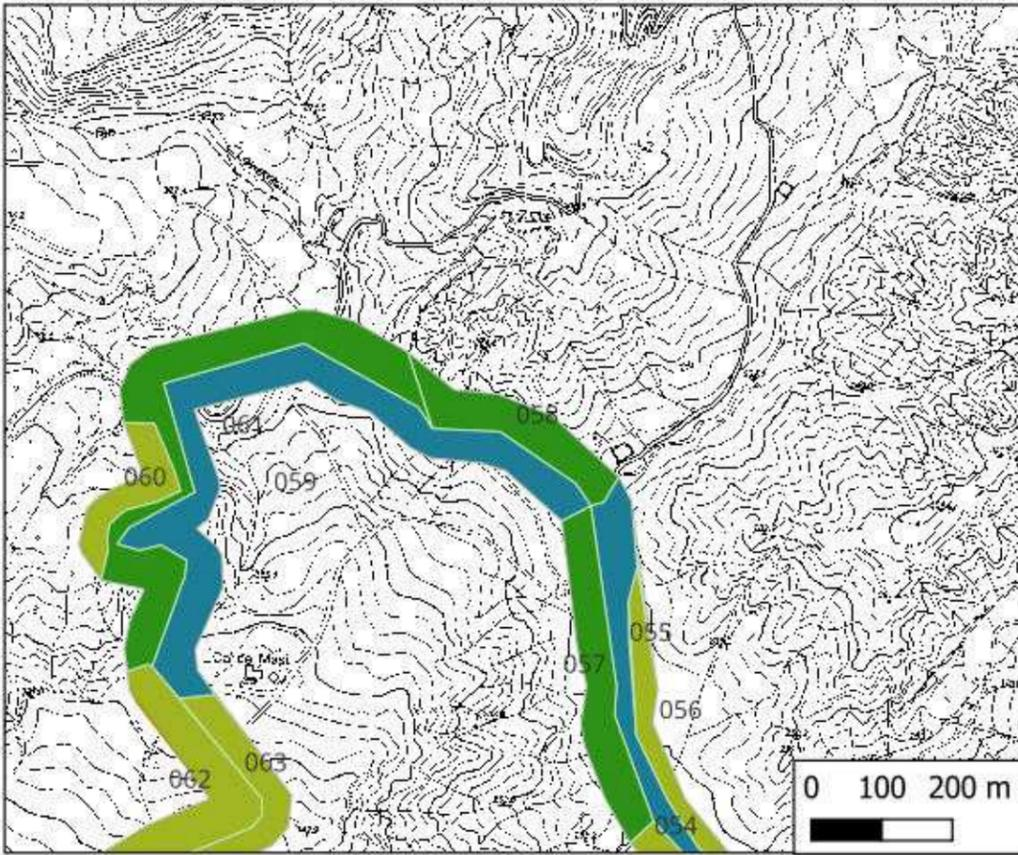
UTR 014



UTR 037



UTR 064



UTR 094



UTR 103

Ricognizione 56789e108aac44bf995bfc9d25cea1d0

Unità di ricognizione 059 - Data 2023/06/22

Visibilità del suolo: 0 (area non accessibile)

Copertura del suolo: ambiente delle acque - Torrente sulle cui sponde è presente vegetazione spontanea e boschiva

Sintesi geomorfologica: Sintesi geomorfologica/geopedologica non disponibile per l'inaccessibilità dell'UTR



UTR 001



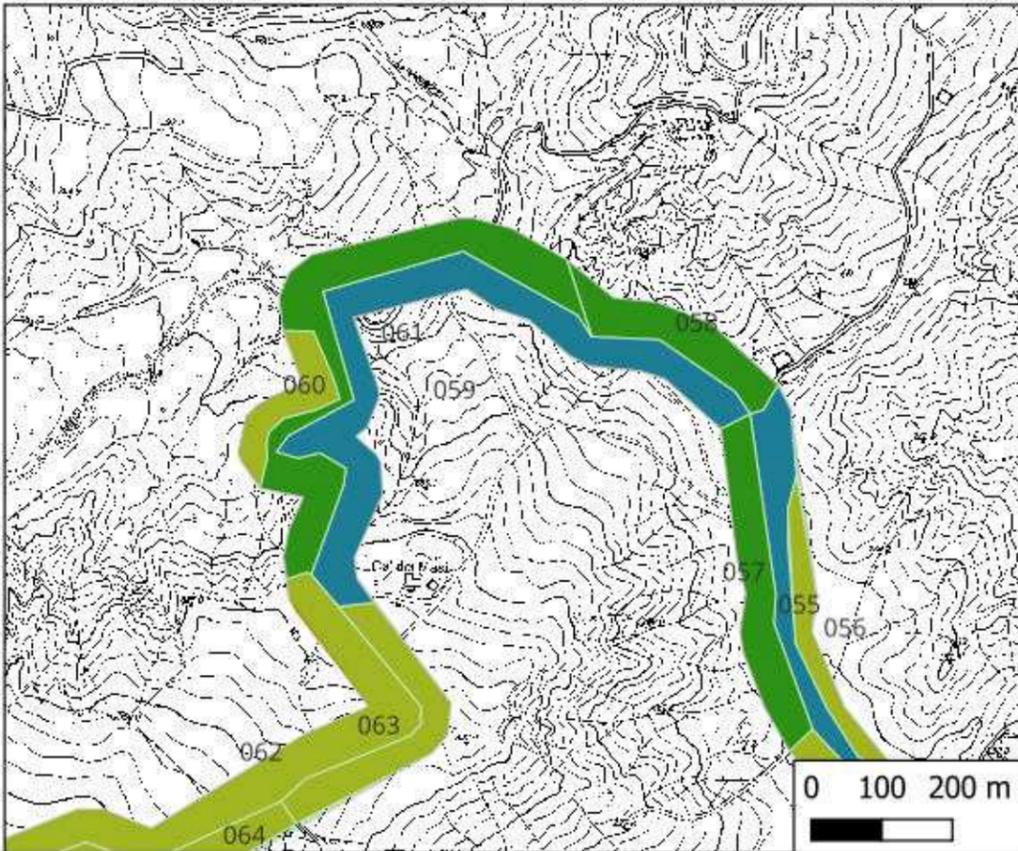
UTR 014



UTR 037



UTR 064



UTR 094



UTR 103

Ricognizione 56789e108aac44bf995bfc9d25cea1d0

Unità di ricognizione 060 - Data 2023/06/22

Visibilità del suolo: 3

Copertura del suolo: superficie agricola utilizzata - Campo pianeggiante di erba medica sfalcata da poco al momento della ricognizione

Sintesi geomorfologica: Argilla leggermente limosa compatta di colore marrone chiaro. Presente sporadica ghiaia/ciottoli



UTR 001



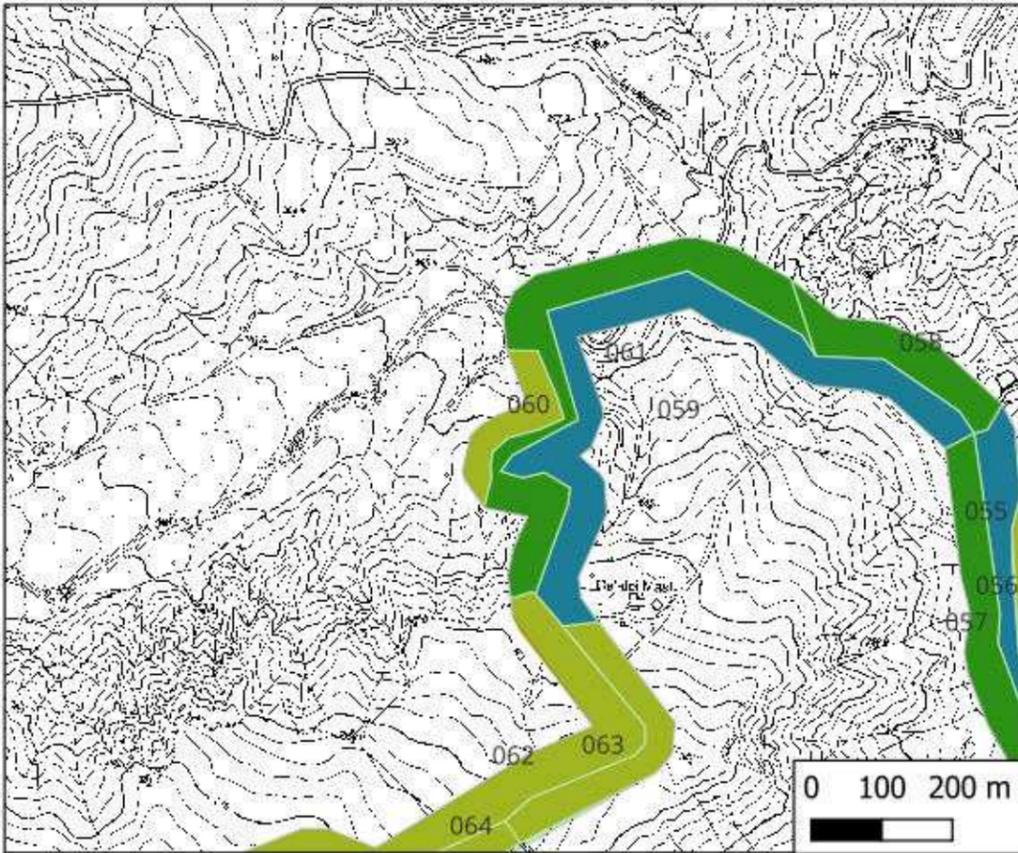
UTR 014



UTR 037



UTR 064



UTR 094



UTR 103

Ricognizione 56789e108aac44bf995bfc9d25cea1d0

Unità di ricognizione 061 - Data 2023/06/22

Visibilità del suolo: 0 (area non accessibile)

Copertura del suolo: superficie boscata e ambiente seminaturale - Area di bosco spontaneo attraversata da Via Ca' de Masi

Sintesi geomorfologica: Sintesi geomorfologica/geopedologica non disponibile per l'inaccessibilità dell'UTR



UTR 001



UTR 014



UTR 037



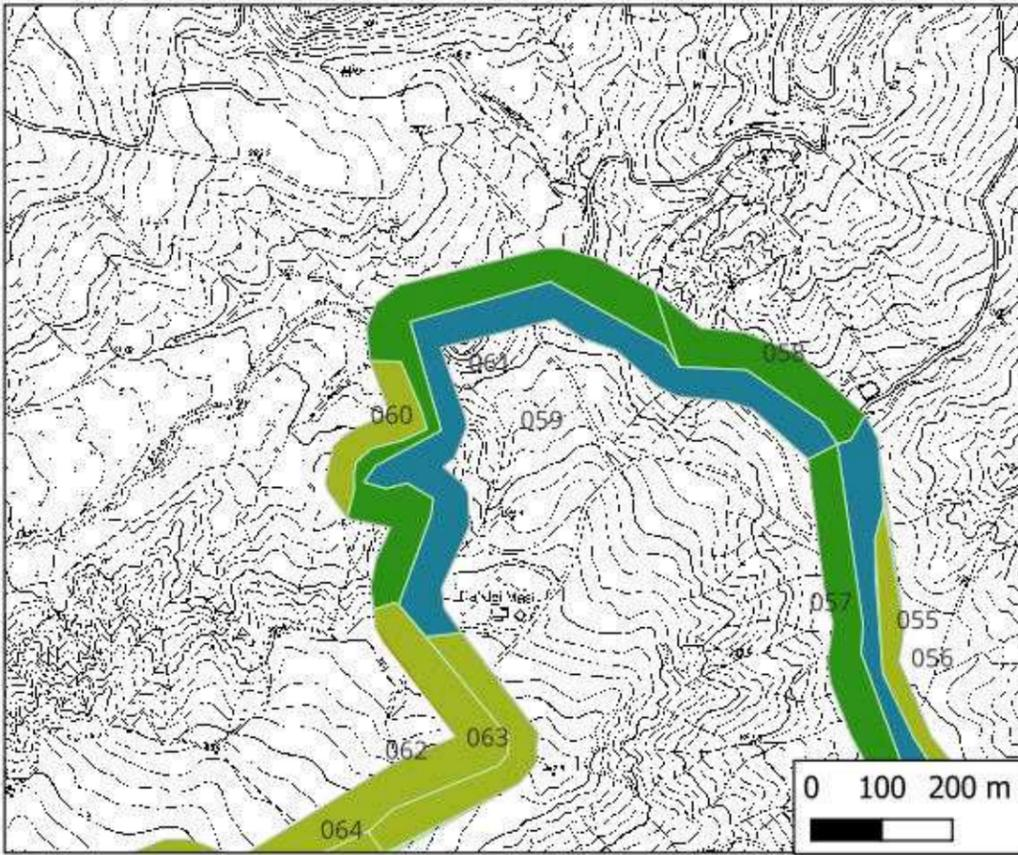
UTR 064



UTR 094



UTR 103



Ricognizione 56789e108aac44bf995bfc9d25cea1d0

Unità di ricognizione 062 - Data 2023/06/22

Visibilità del suolo: 1

Copertura del suolo: superficie agricola utilizzata - Campo coltivato a cereali, in crescita al momento della ricognizione. Presenta pendio con andamento Nord-Ovest/Sud-Est

Sintesi geomorfologica: Argilla leggermente limosa compatta di colore marrone chiaro.



UTR 001



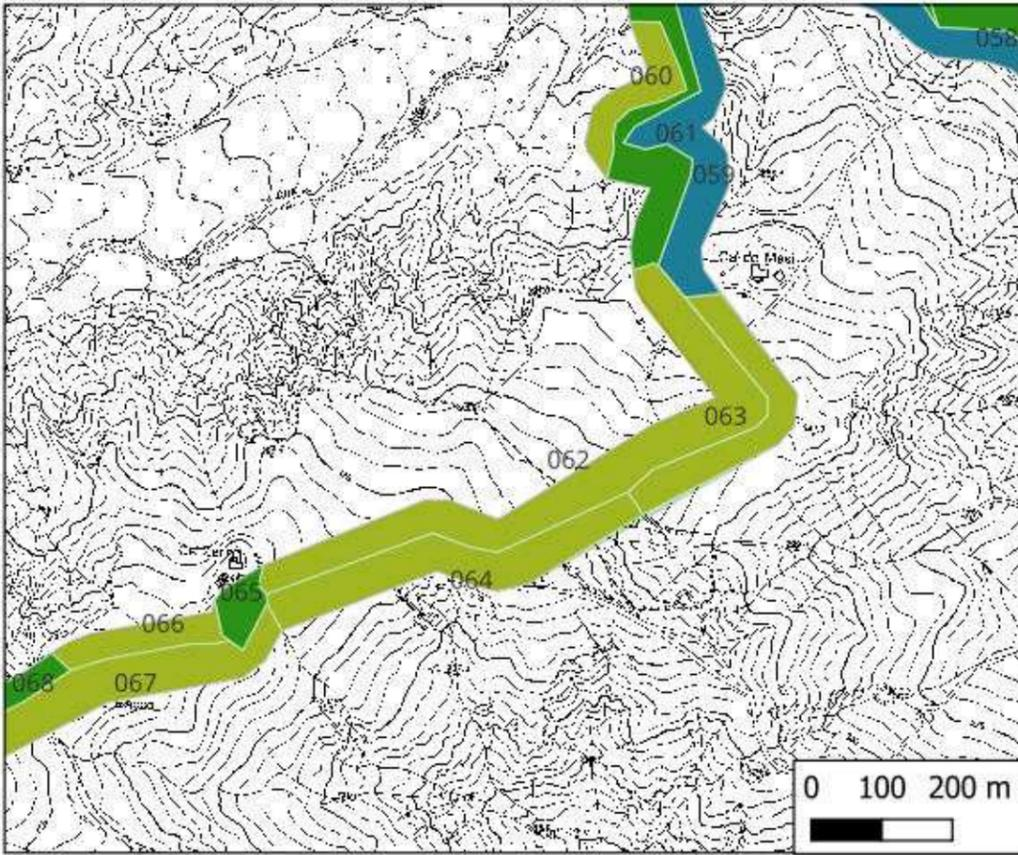
UTR 014



UTR 037



UTR 064



UTR 094



UTR 103

Ricognizione 56789e108aac44bf995bfc9d25cea1d0

Unità di ricognizione 063 - Data 2023/06/22

Visibilità del suolo: 3

Copertura del suolo: superficie agricola utilizzata - Campo di erba medica sfalciata da poco al momento della ricognizione. Presenta pendio con andamento Sud-Ovest/Nord-Est

Sintesi geomorfologica: Argilla leggermente limosa compatta di colore marrone chiaro. Presenza sporadica di ghiaia/ciottoli



UTR 001



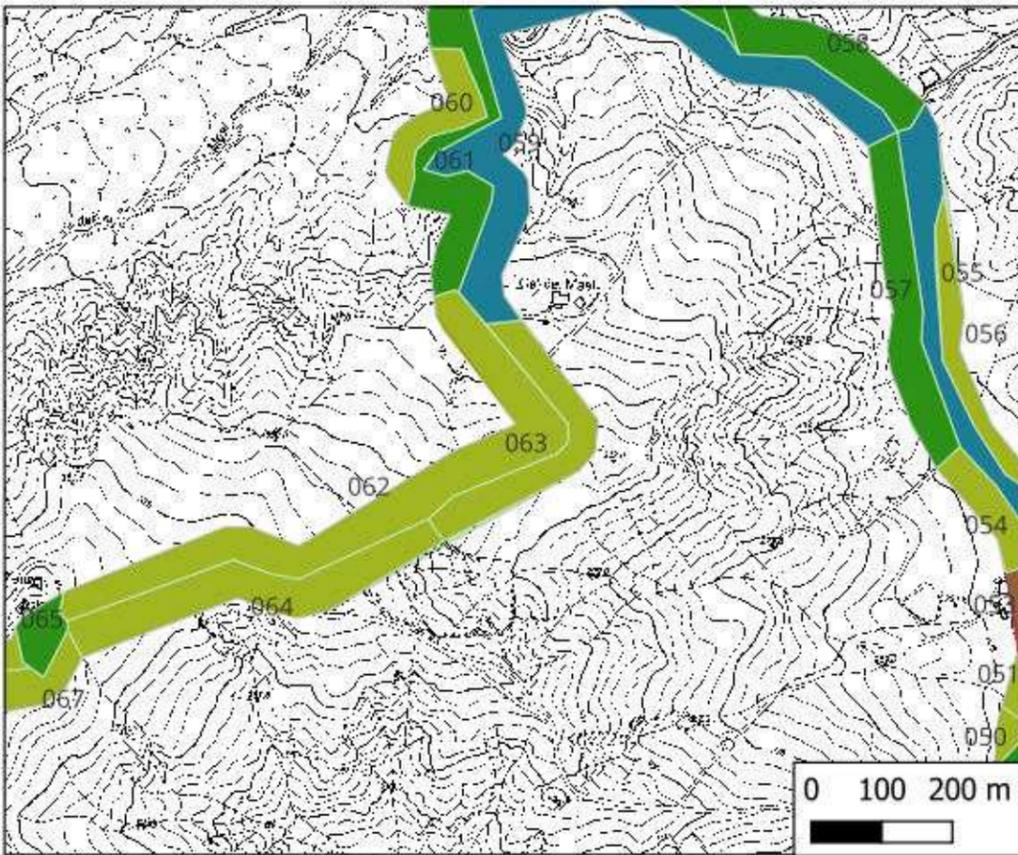
UTR 014



UTR 037



UTR 064



UTR 094



UTR 103

Ricognizione 56789e108aac44bf995bfc9d25cea1d0

Unità di ricognizione 064 - Data 2023/06/22

Visibilità del suolo: 3

Copertura del suolo: superficie agricola utilizzata - Area di crinale recintata destinata a pascolo e caratterizzata da sporadica vegetazione spontanea. Presenta un pendio con andamento Sud/Nord

Sintesi geomorfologica: Sintesi geomorfologica/geopedologica non disponibile per l'inaccessibilità dell'UTR



UTR 001



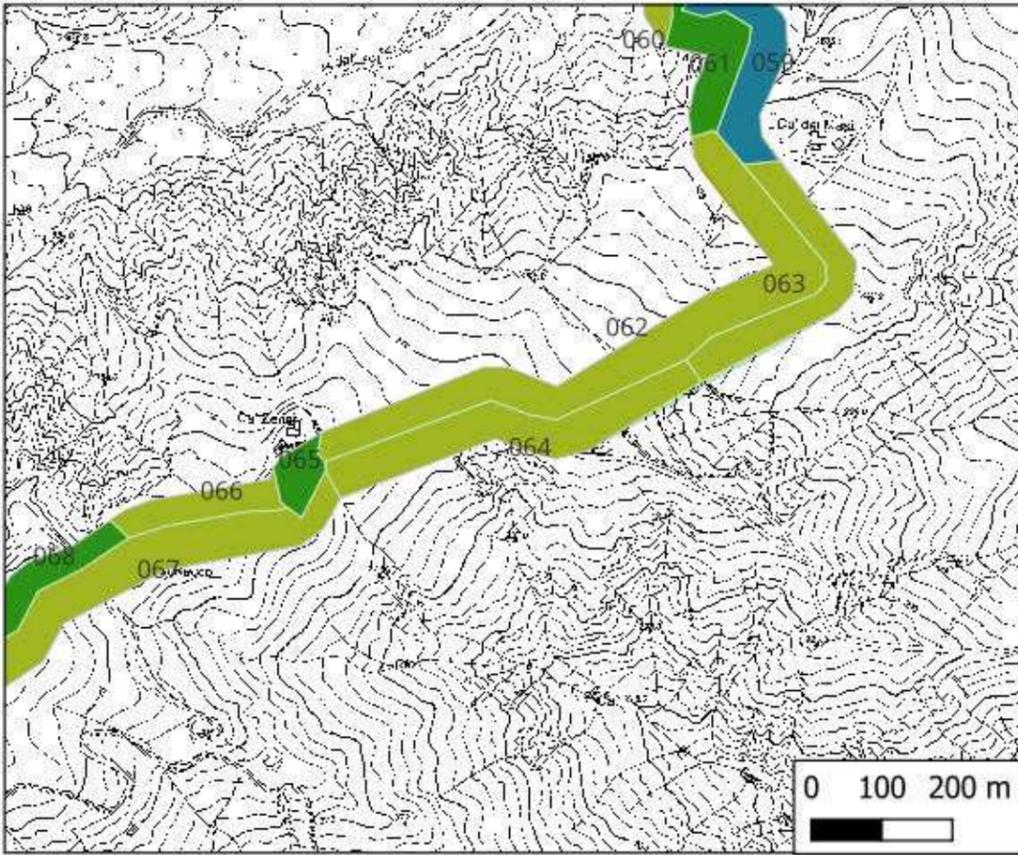
UTR 014



UTR 037



UTR 064



UTR 094



UTR 103

Ricognizione 56789e108aac44bf995bfc9d25cea1d0

Unità di ricognizione 065 - Data 2023/06/22

Visibilità del suolo: 0 (area non accessibile)

Copertura del suolo: superficie boscata e ambiente seminaturale - Area di bosco spontaneo contraddistinta dalla presenza di un rudere

Sintesi geomorfologica: Sintesi geomorfologica/geopedologica non disponibile per l'inaccessibilità dell'UTR



UTR 001



UTR 014



UTR 037



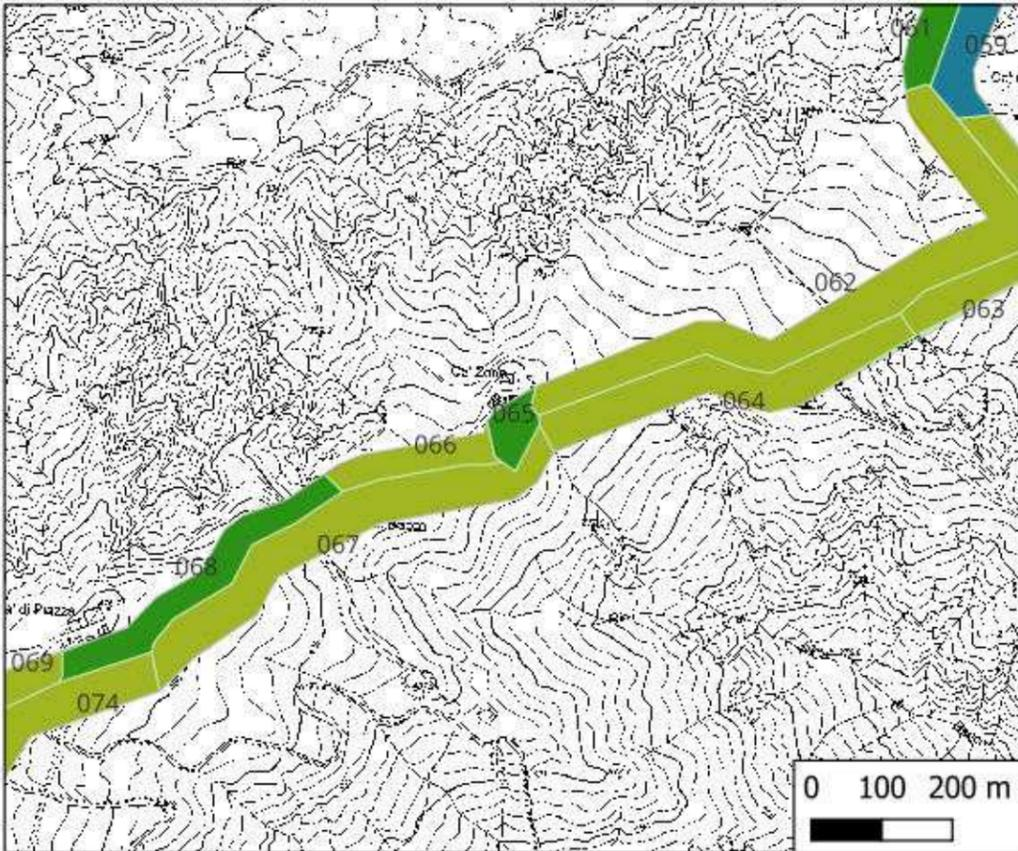
UTR 064



UTR 094



UTR 103



Ricognizione 56789e108aac44bf995bfc9d25cea1d0

Unità di ricognizione 066 - Data 2023/06/22

Visibilità del suolo: 1

Copertura del suolo: superficie agricola utilizzata - Campo coltivato a cereali, in crescita al momento della ricognizione. Presenta pendio con andamento Nord /Sud

Sintesi geomorfologica: Argilla leggermente limosa compatta di colore marrone chiaro.



UTR 001



UTR 014



UTR 037



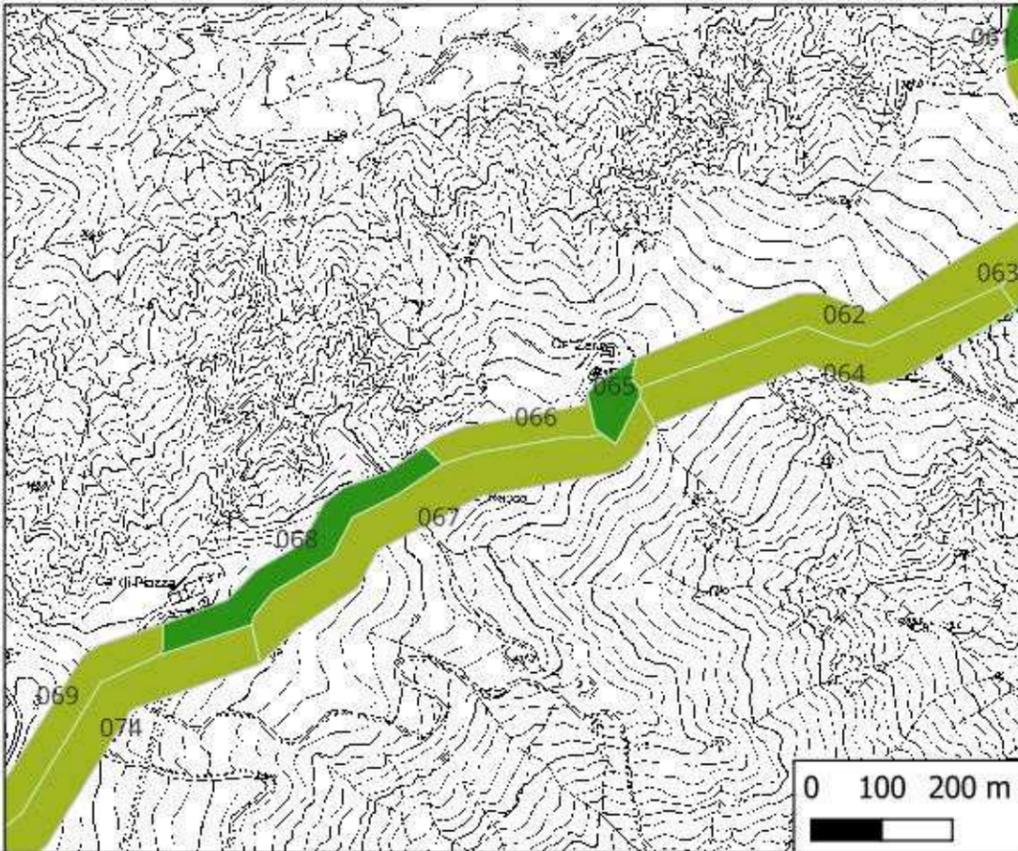
UTR 064



UTR 094



UTR 103



Ricognizione 56789e108aac44bf995bfc9d25cea1d0

Unità di ricognizione 067 - Data 2023/06/22

Visibilità del suolo: 3

Copertura del suolo: superficie agricola utilizzata - Area occupata da prato sfalcato al momento della ricognizione. Presenta pendio con andamento Nord-ovest/Sud-est

Sintesi geomorfologica: Argilla leggermente limosa compatta di colore marrone chiaro.



UTR 001



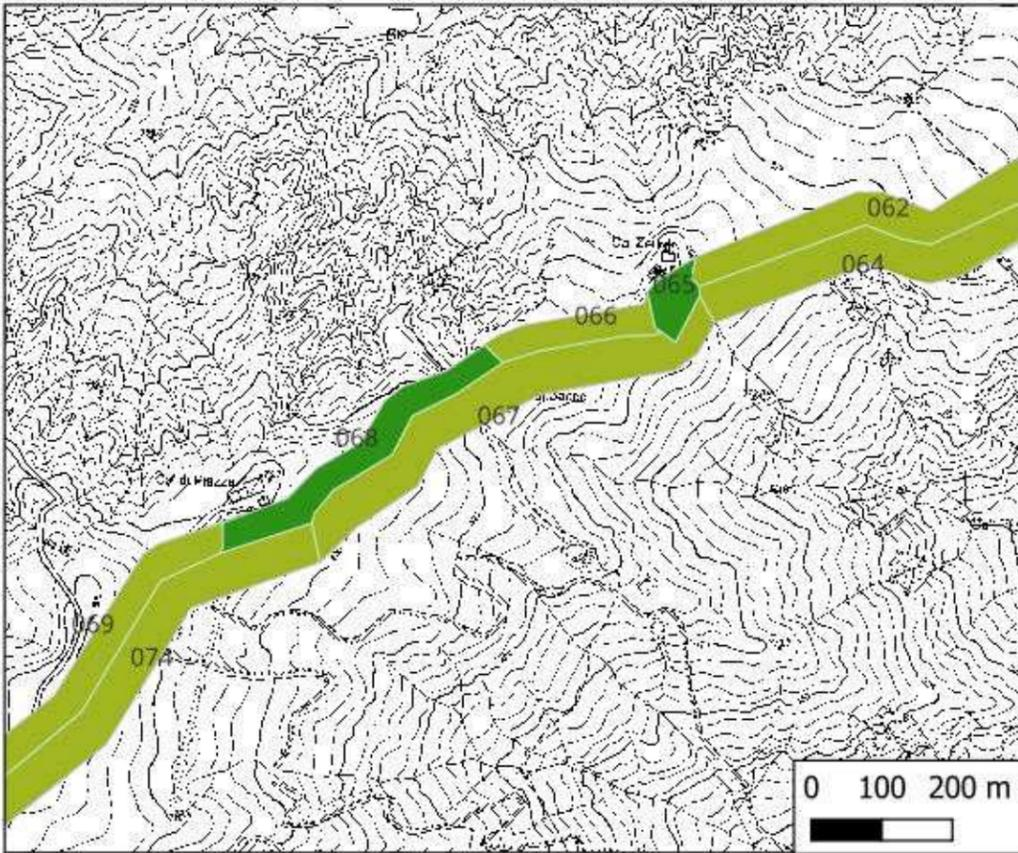
UTR 014



UTR 037



UTR 064



UTR 094



UTR 103

Ricognizione 56789e108aac44bf995bfc9d25cea1d0

Unità di ricognizione 068 - Data 2023/06/22

Visibilità del suolo: 1

Copertura del suolo: superficie boscata e ambiente seminaturale - Area di bosco spontaneo delimitata da Via Ca' de Masi

Sintesi geomorfologica: Sintesi geomorfologica/geopedologica non disponibile per l'inaccessibilità dell'UTR



UTR 001



UTR 014



UTR 037



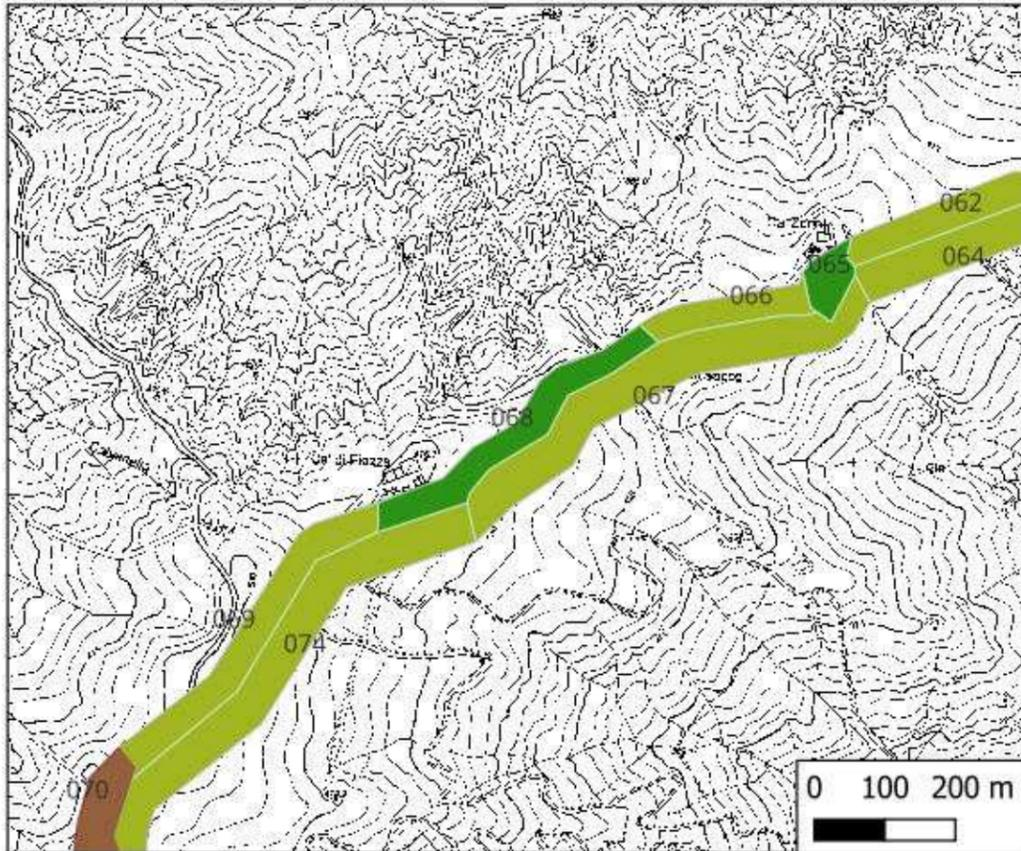
UTR 064



UTR 094



UTR 103



Ricognizione 56789e108aac44bf995bfc9d25cea1d0

Unità di ricognizione 069 - Data 2023/06/22

Visibilità del suolo: 0 (area non accessibile)

Copertura del suolo: superficie agricola utilizzata - Campo di erba medica in crescita recintato e interdetto all'accesso

Sintesi geomorfologica: Sintesi geomorfologica/geopedologica non disponibile per l'inaccessibilità dell'UTR



UTR 001



UTR 014



UTR 037



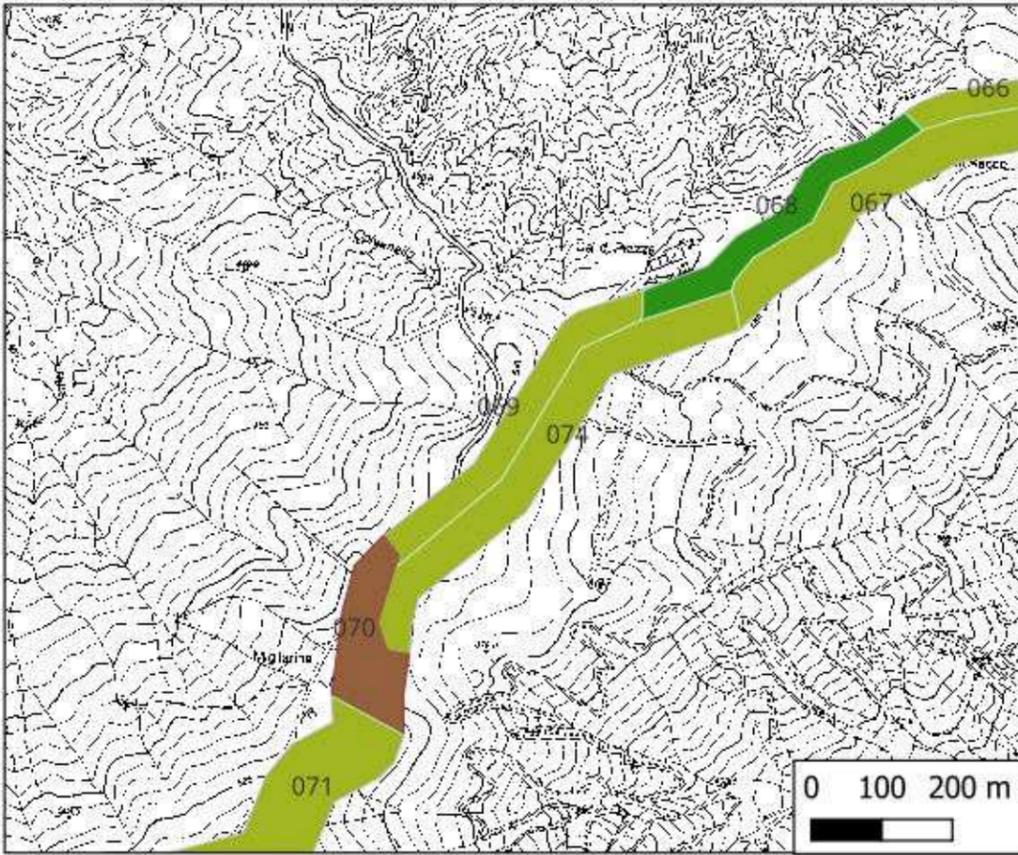
UTR 064



UTR 094



UTR 103



Ricognizione 56789e108aac44bf995bfc9d25cea1d0

Unità di ricognizione 070 - Data 2023/06/22

Visibilità del suolo: 0 (area non accessibile)

Copertura del suolo: superficie artificiale - Azienda faunistica venatoria

Sintesi geomorfologica: Sintesi geomorfologica/geopedologica non disponibile per l'inaccessibilità dell'UTR



UTR 001



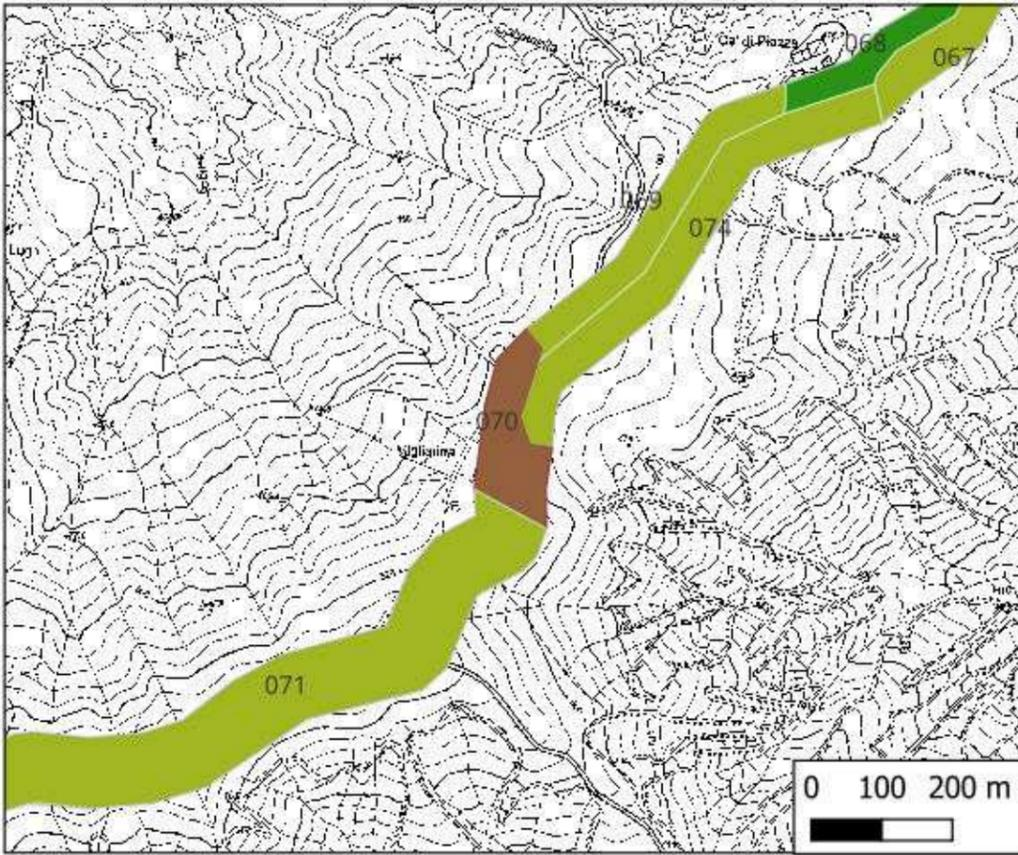
UTR 014



UTR 037



UTR 064



UTR 094



UTR 103

Ricognizione 56789e108aac44bf995bfc9d25cea1d0

Unità di ricognizione 071 - Data 2023/06/22

Visibilità del suolo: 0 (area non accessibile)

Copertura del suolo: superficie agricola utilizzata - Area recintata caratterizzata dalla presenza di prato da sfalcio, attraversata da Via Ca' de Masi

Sintesi geomorfologica: Sintesi geomorfologica/geopedologica non disponibile per l'inaccessibilità dell'UTR



UTR 001



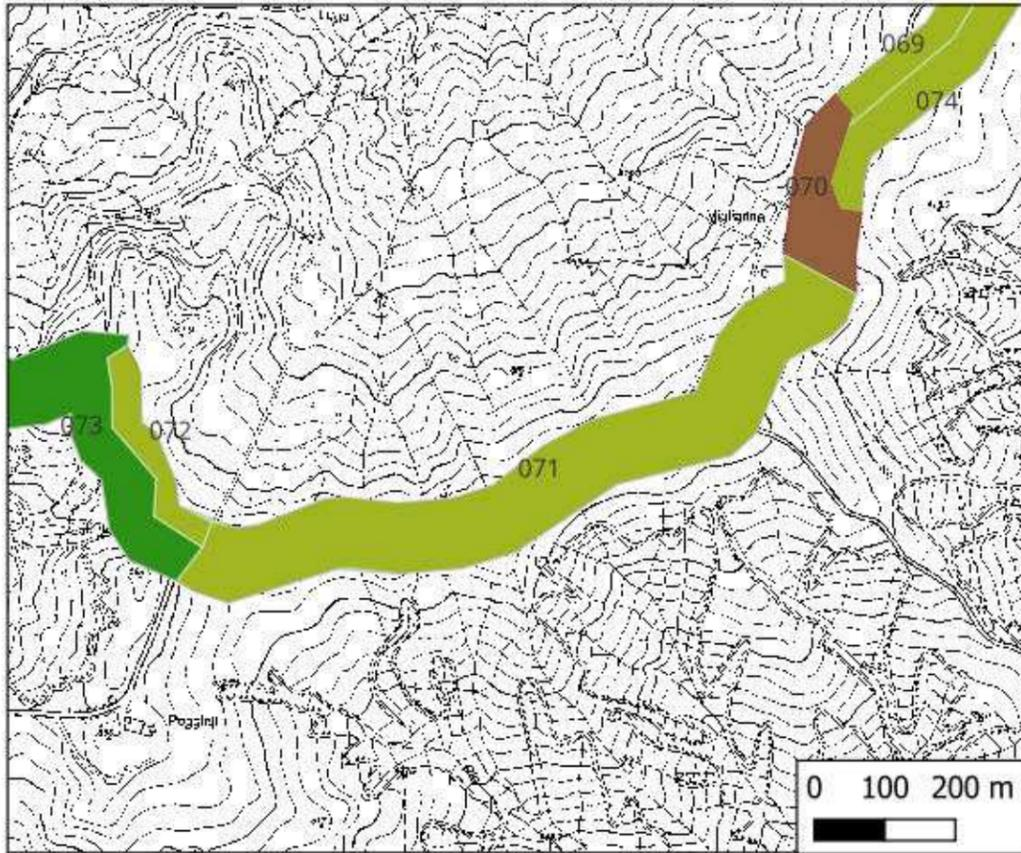
UTR 014



UTR 037



UTR 064



UTR 094



UTR 103

Ricognizione 56789e108aac44bf995bfc9d25cea1d0

Unità di ricognizione 072 - Data 2023/06/22

Visibilità del suolo: 1

Copertura del suolo: superficie agricola utilizzata - Campo coltivato a cereali, in crescita al momento della ricognizione. Presenta pendio con andamento Sud-Ovest/Nord-Est

Sintesi geomorfologica: Sintesi geomorfologica/geopedologica non disponibile per la coltura in crescita presente nell'UTR



UTR 001



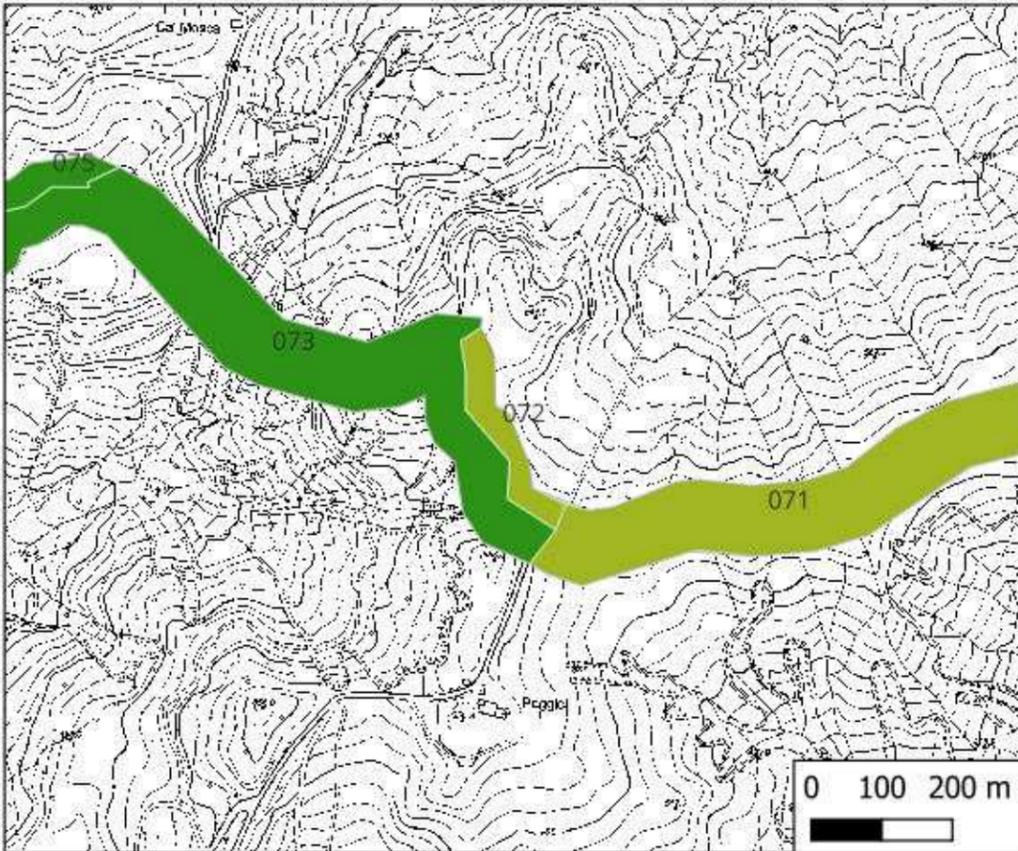
UTR 014



UTR 037



UTR 064



UTR 094



UTR 103

Ricognizione 56789e108aac44bf995bfc9d25cea1d0

Unità di ricognizione 073 - Data 2023/06/22

Visibilità del suolo: 0 (area non accessibile)

Copertura del suolo: superficie boscata e ambiente seminaturale - Area boschiva attraversata da Via Monterenzio Vecchio

Sintesi geomorfologica: Sintesi geomorfologica/geopedologica non disponibile per l'inaccessibilità dell'UTR



UTR 001



UTR 014



UTR 037



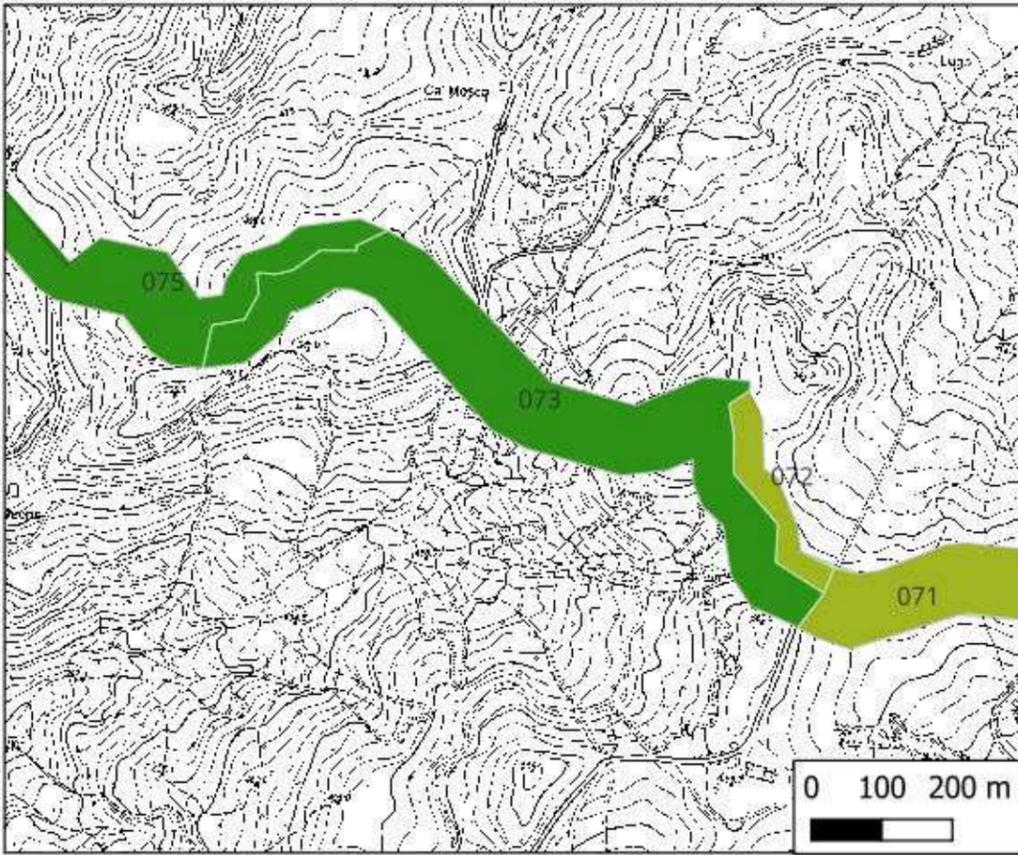
UTR 064



UTR 094



UTR 103



Ricognizione 56789e108aac44bf995bfc9d25cea1d0

Unità di ricognizione 074 - Data 2023/06/22

Visibilità del suolo: 3

Copertura del suolo: superficie agricola utilizzata - Campo di erba medica sfalciata da poco al momento della ricognizione. Presenta pendio con andamento Nord-Ovest/Sud-Est

Sintesi geomorfologica: Argilla leggermente limosa compatta di colore marrone chiaro. Presenza sporadica di ghiaia/ciottoli



UTR 001



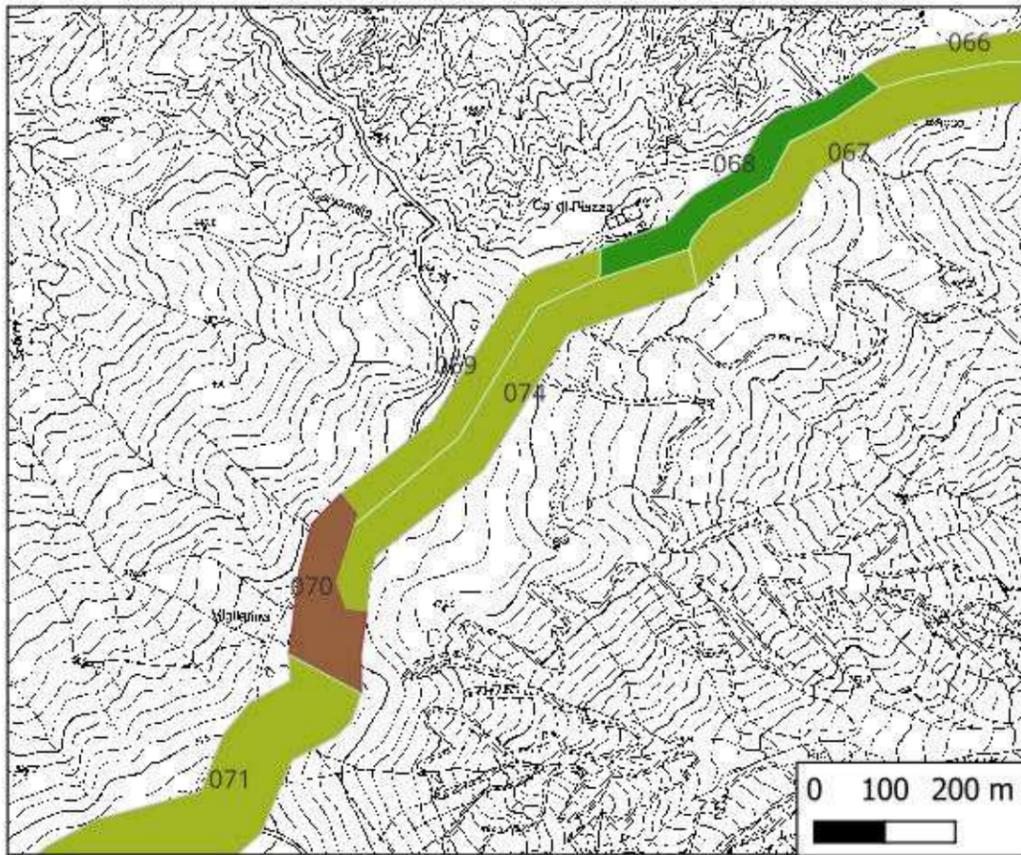
UTR 014



UTR 037



UTR 064



UTR 094



UTR 103

Ricognizione 56789e108aac44bf995bfc9d25cea1d0

Unità di ricognizione 075 - Data 2023/06/22

Visibilità del suolo: 0 (area non accessibile)

Copertura del suolo: superficie boscata e ambiente seminaturale - Area boschiva attraversata da Via Monterenzio Vecchio e da Via della Rocca

Sintesi geomorfologica: Sintesi geomorfologica/geopedologica non disponibile per l'inaccessibilità dell'UTR



UTR 001



UTR 014



UTR 037



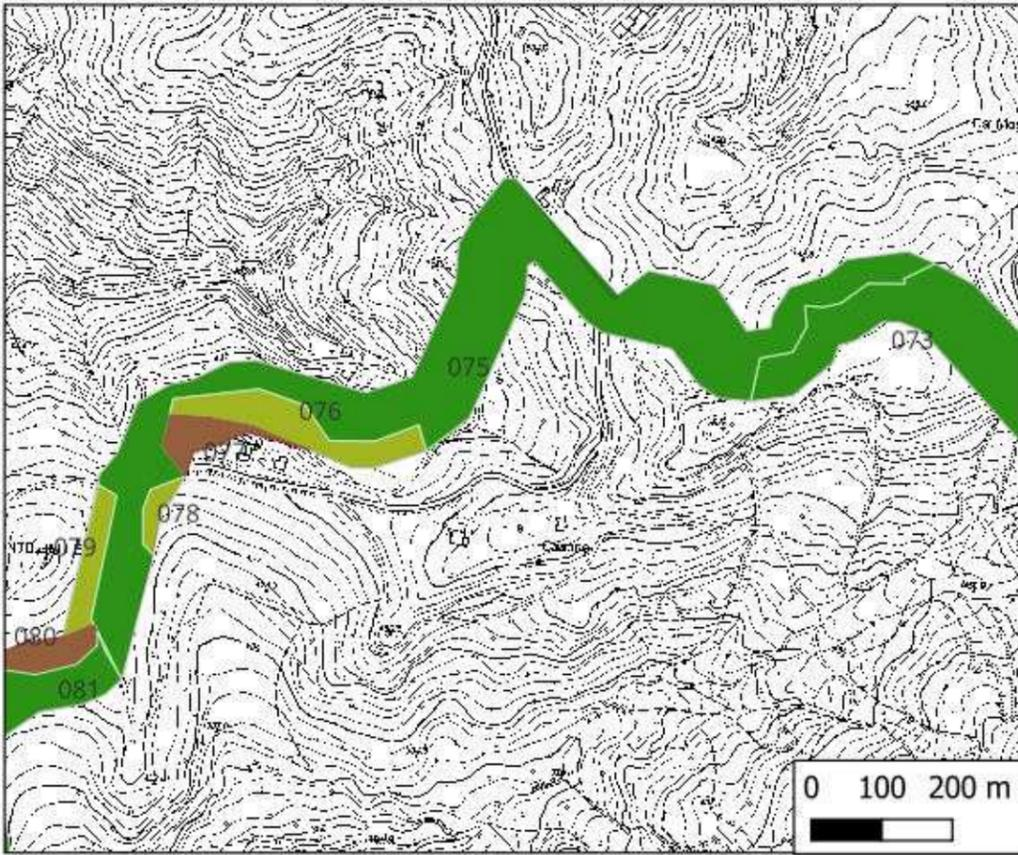
UTR 064



UTR 094



UTR 103



Ricognizione 56789e108aac44bf995bfc9d25cea1d0

Unità di ricognizione 076 - Data 2023/06/22

Visibilità del suolo: 1

Copertura del suolo: superficie agricola utilizzata - Area occupata da prato da sfalcio in crescita

Sintesi geomorfologica: Sintesi geomorfologica/geopedologica non disponibile per la coltura in crescita presente nell'UTR



UTR 001



UTR 014



UTR 037



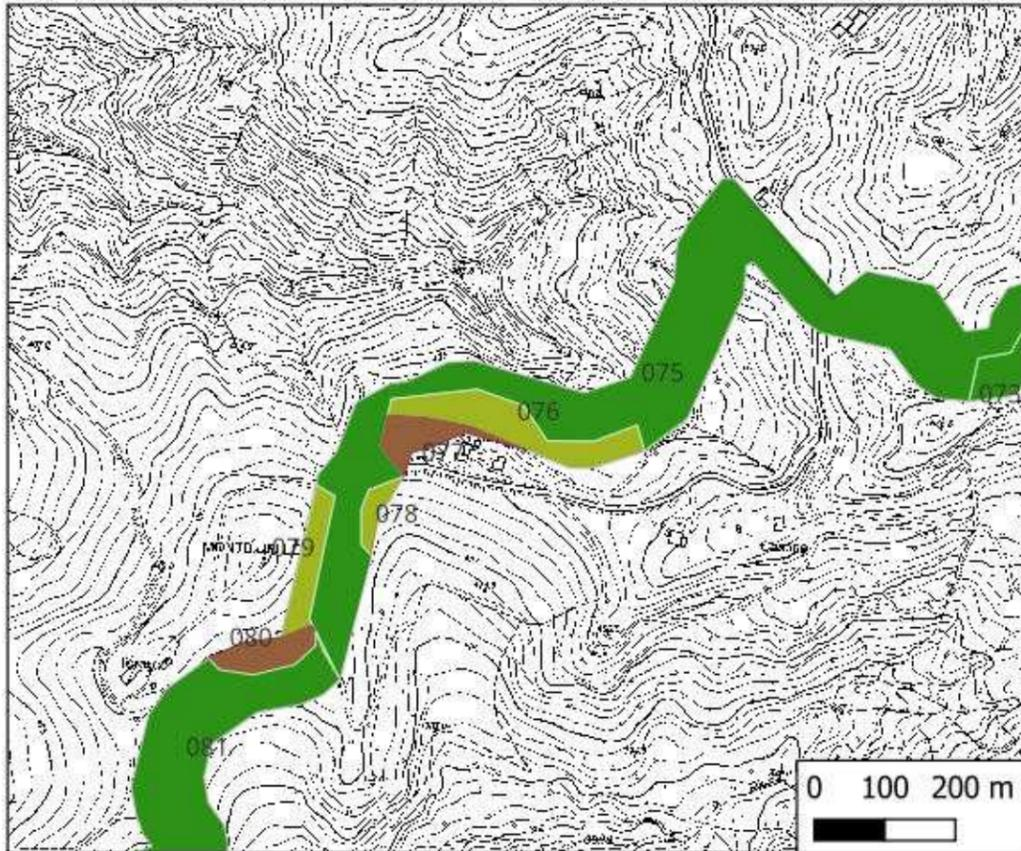
UTR 064



UTR 094



UTR 103



Ricognizione 56789e108aac44bf995bfc9d25cea1d0

Unità di ricognizione 077 - Data 2023/06/22

Visibilità del suolo: 0 (area non accessibile)

Copertura del suolo: superficie artificiale - Area residenziale

Sintesi geomorfologica: Sintesi geomorfologica/geopedologica non disponibile per l'inaccessibilità dell'UTR



UTR 001



UTR 014



UTR 037



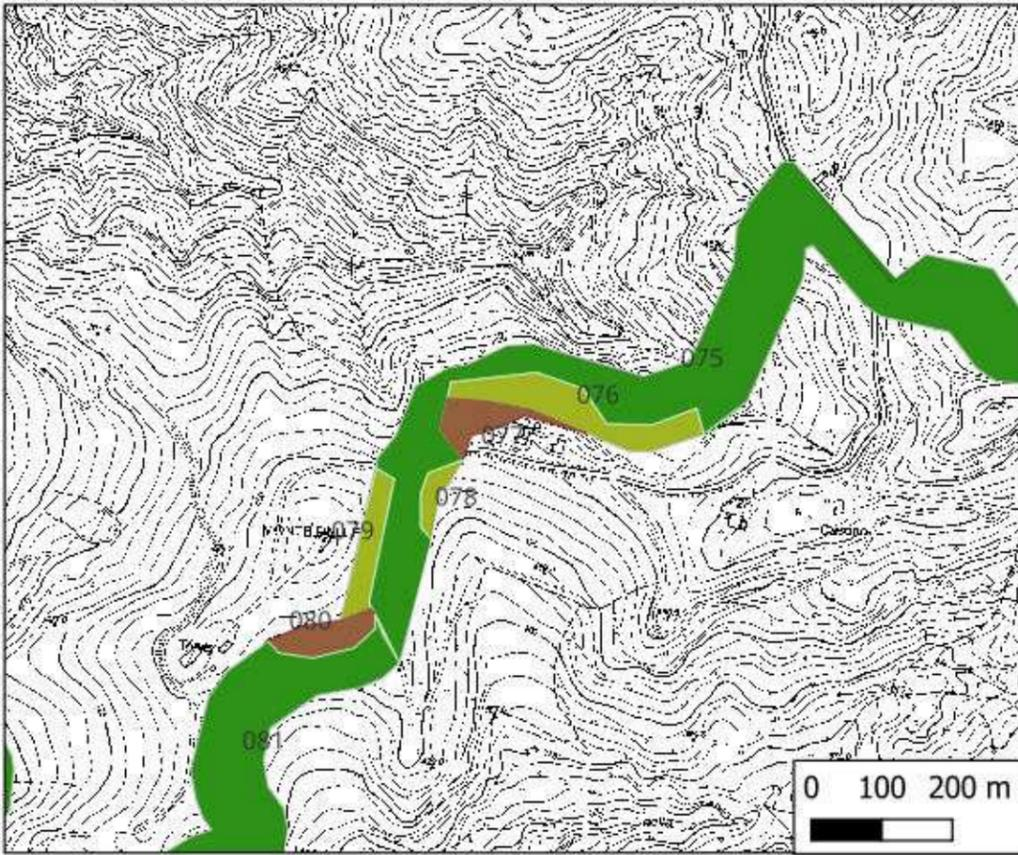
UTR 064



UTR 094



UTR 103



Ricognizione 56789e108aac44bf995bfc9d25cea1d0

Unità di ricognizione 078 - Data 2023/06/22

Visibilità del suolo: 1

Copertura del suolo: superficie agricola utilizzata - Area occupata da prato da sfalcio in crescita

Sintesi geomorfologica: Limo debolmente argilloso di colore beige, compatto.



UTR 001



UTR 014



UTR 037



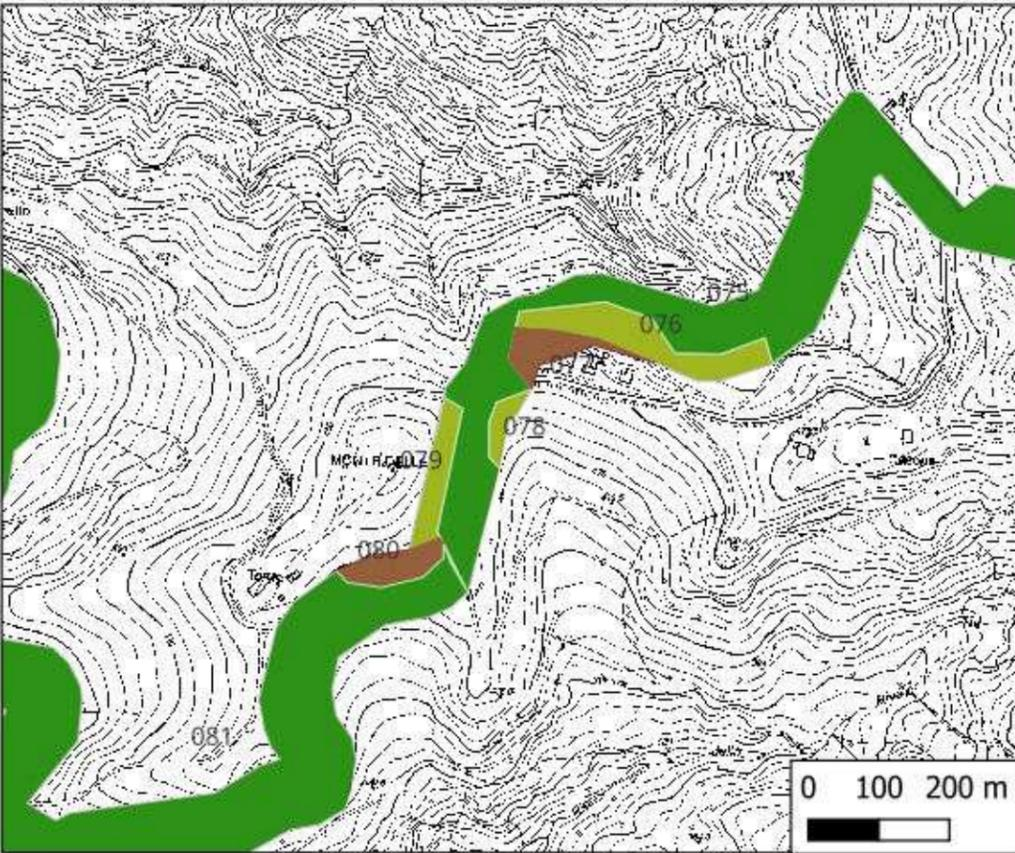
UTR 064



UTR 094



UTR 103



Ricognizione 56789e108aac44bf995bfc9d25cea1d0

Unità di ricognizione 079 - Data 2023/06/22

Visibilità del suolo: 1

Copertura del suolo: superficie agricola utilizzata - Area occupata da prato da sfalcio in crescita

Sintesi geomorfologica: Limo debolmente argilloso di colore beige, compatto.



UTR 001



UTR 014



UTR 037



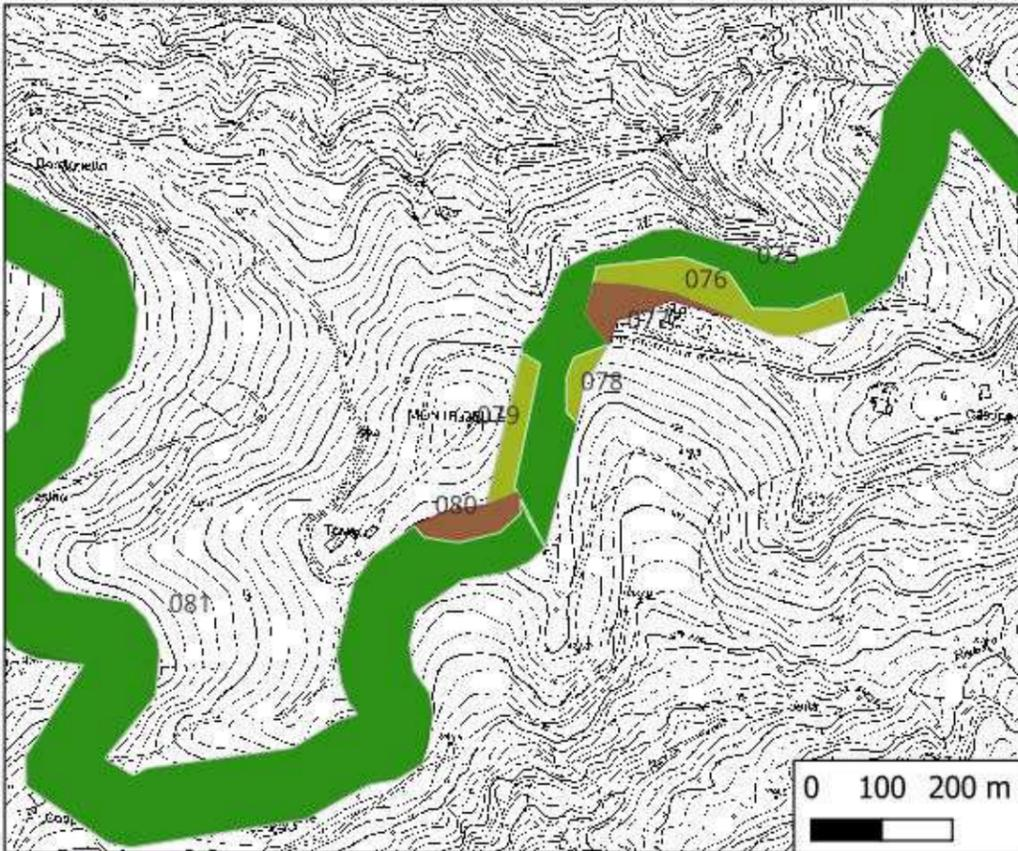
UTR 064



UTR 094



UTR 103



Ricognizione 56789e108aac44bf995bfc9d25cea1d0

Unità di ricognizione 080 - Data 2023/06/22

Visibilità del suolo: 0 (area non accessibile)

Copertura del suolo: superficie artificiale - Area occupata da un rudere

Sintesi geomorfologica: Sintesi geomorfologica/geopedologica non disponibile per l'inaccessibilità dell'UTR



UTR 001



UTR 014



UTR 037



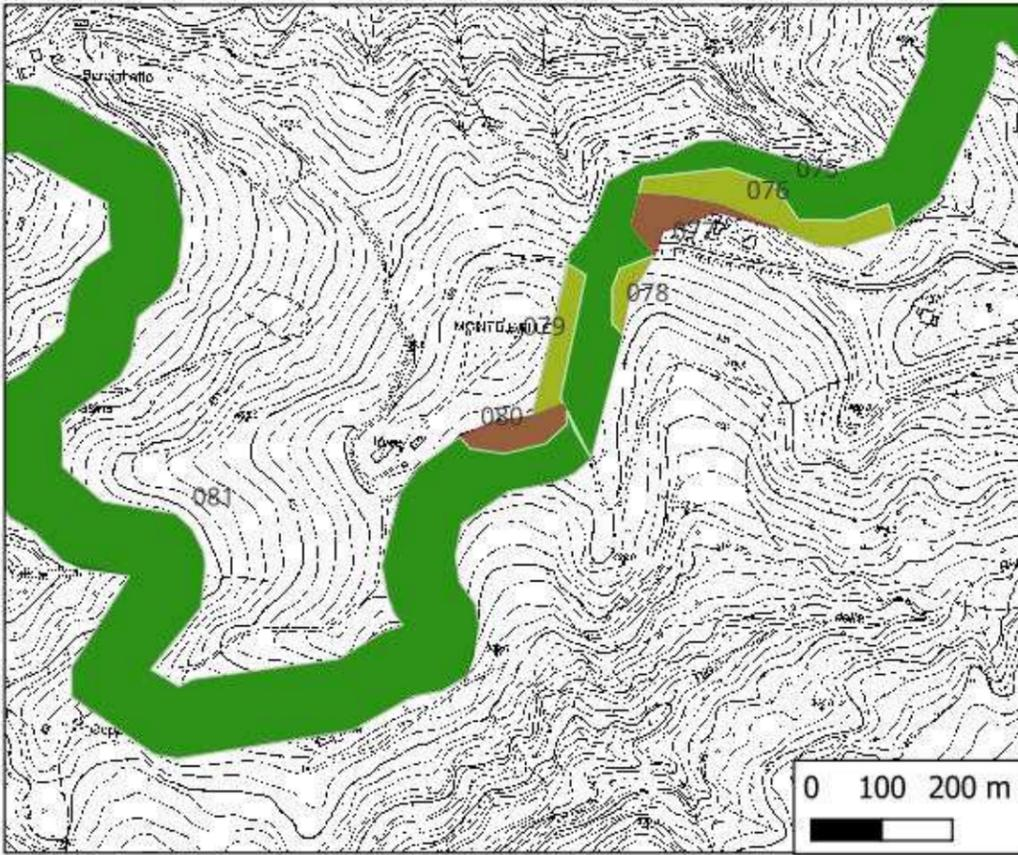
UTR 064



UTR 094



UTR 103



Ricognizione 56789e108aac44bf995bfc9d25cea1d0

Unità di ricognizione 081 - Data 2023/06/22

Visibilità del suolo: 0 (area non accessibile)

Copertura del suolo: superficie boscata e ambiente seminaturale - Area boschiva attraversata da Via Monterenzio Chiesa, parzialmente chiusa al momento della ricognizione per via di frane

Sintesi geomorfologica: Sintesi geomorfologica/geopedologica non disponibile per l'inaccessibilità dell'UTR



UTR 001



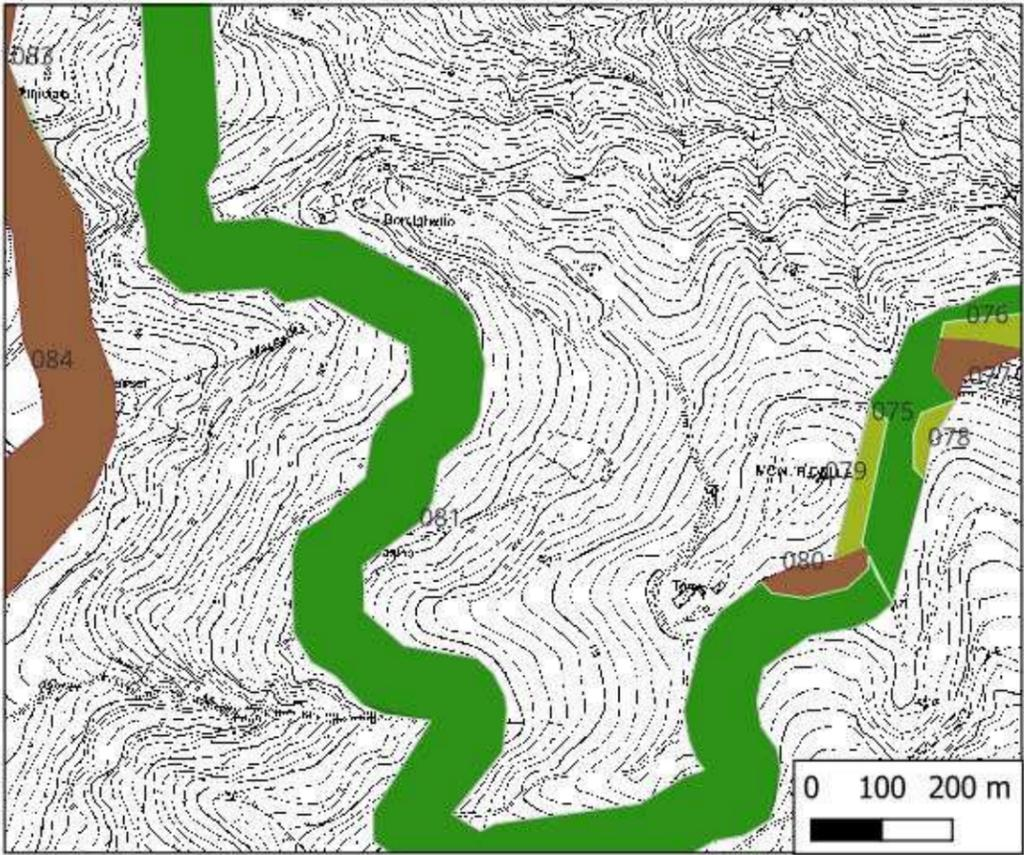
UTR 014



UTR 037



UTR 064



UTR 094



UTR 103

Ricognizione 56789e108aac44bf995bfc9d25cea1d0

Unità di ricognizione 082 - Data 2023/06/22

Visibilità del suolo: 0 (area non accessibile)

Copertura del suolo: superficie boscata e ambiente seminaturale - Area boschiva attraversata da Via Monterenzio Chiesa, parzialmente chiusa al momento della ricognizione per via di frane

Sintesi geomorfologica: Sintesi geomorfologica/geopedologica non disponibile per l'inaccessibilità dell'UTR



UTR 001



UTR 014



UTR 037



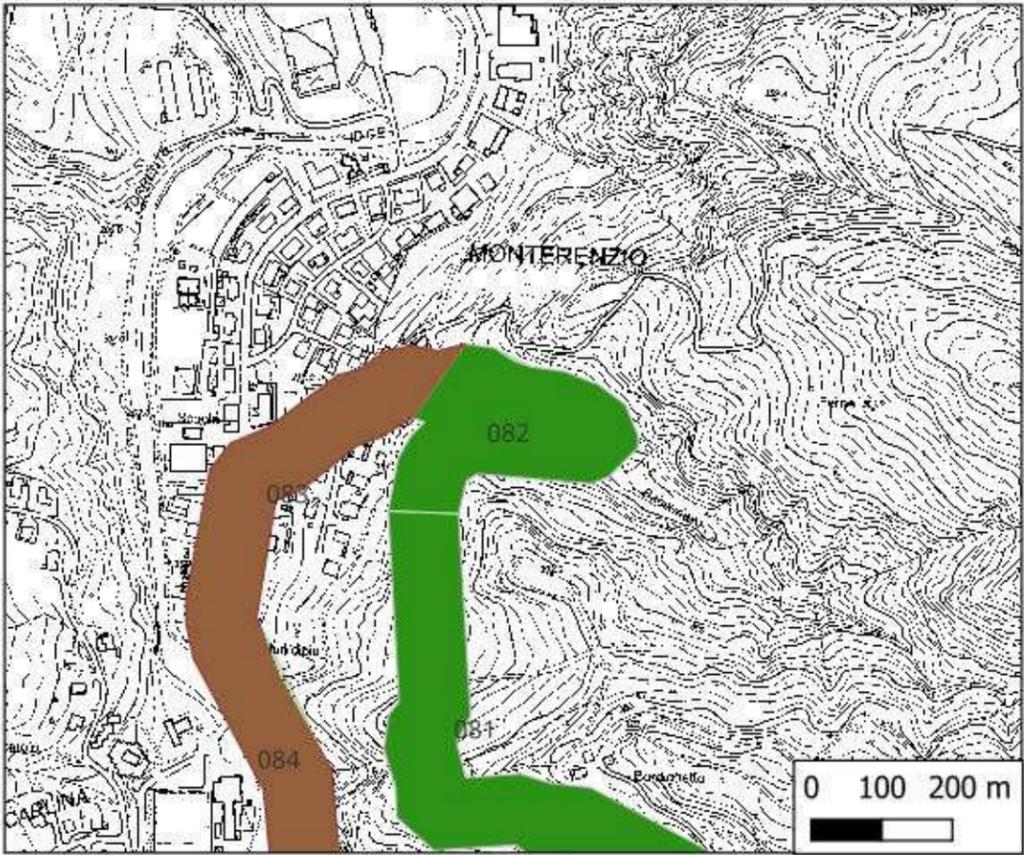
UTR 064



UTR 094



UTR 103



Ricognizione 56789e108aac44bf995bfc9d25cea1d0

Unità di ricognizione 083 - Data 2023/06/22

Visibilità del suolo: 0 (area non accessibile)

Copertura del suolo: superficie artificiale - Area residenziale del Comune di Monterenzio

Sintesi geomorfologica: -



UTR 001



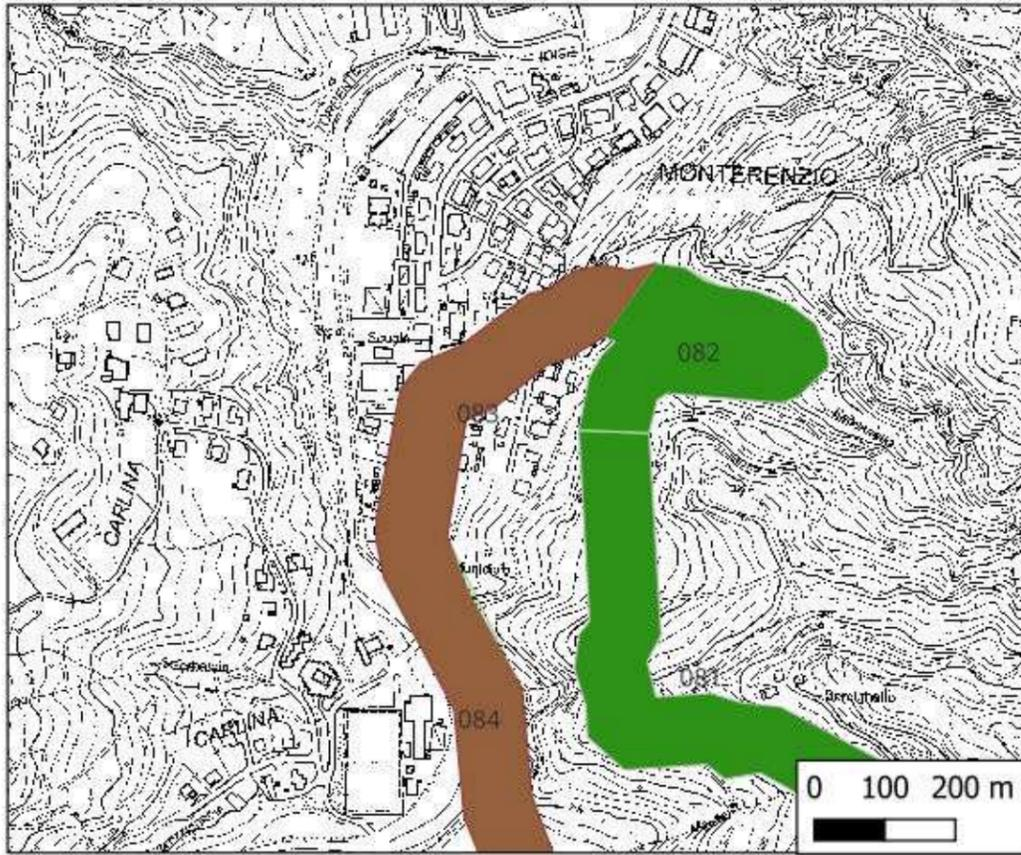
UTR 014



UTR 037



UTR 064



UTR 094



UTR 103

Ricognizione 56789e108aac44bf995bfc9d25cea1d0

Unità di ricognizione 084 - Data 2023/06/22

Visibilità del suolo: 0 (area non accessibile)

Copertura del suolo: superficie artificiale - Tratto di Via Idice non accessibile causa frane

Sintesi geomorfologica: Sintesi geomorfologica/geopedologica non disponibile per l'inaccessibilità dell'UTR



UTR 001



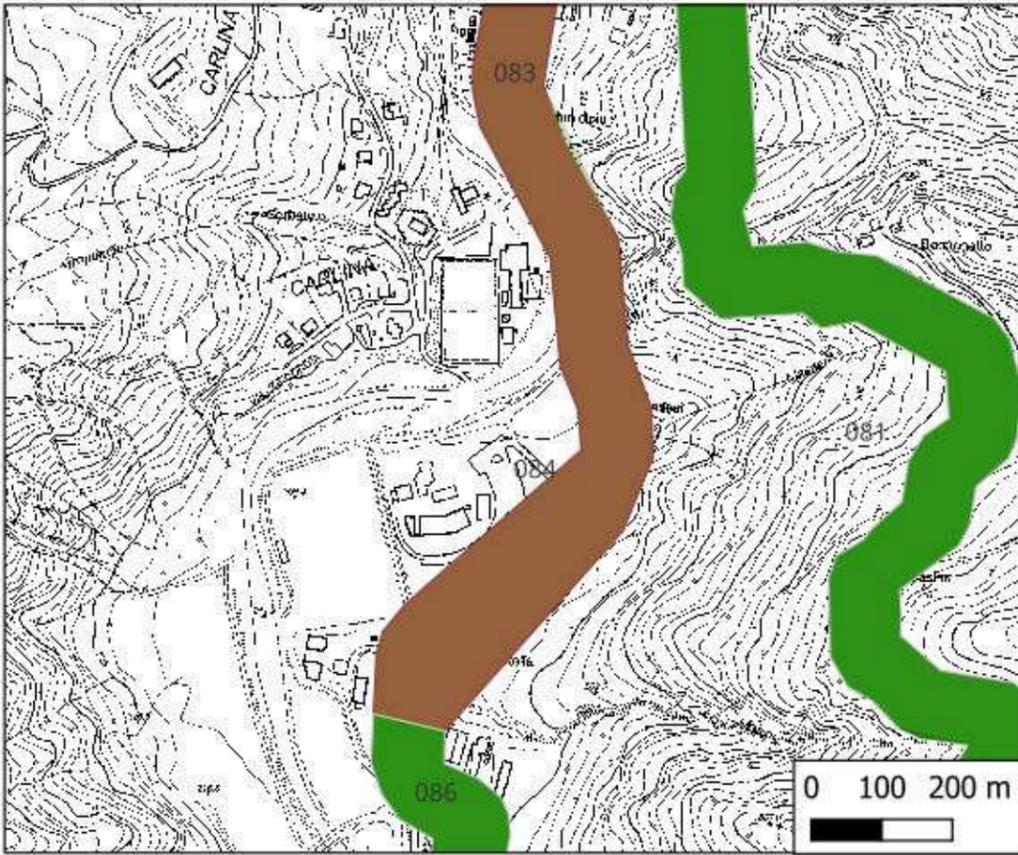
UTR 014



UTR 037



UTR 064



UTR 094



UTR 103

Ricognizione 56789e108aac44bf995bfc9d25cea1d0

Unità di ricognizione 085 - Data 2023/06/22

Visibilità del suolo: 0 (area non accessibile)

Copertura del suolo: superficie artificiale - Area occupata da capannoni agricoli

Sintesi geomorfologica: Sintesi geomorfologica/geopedologica non disponibile per l'inaccessibilità dell'UTR



UTR 001



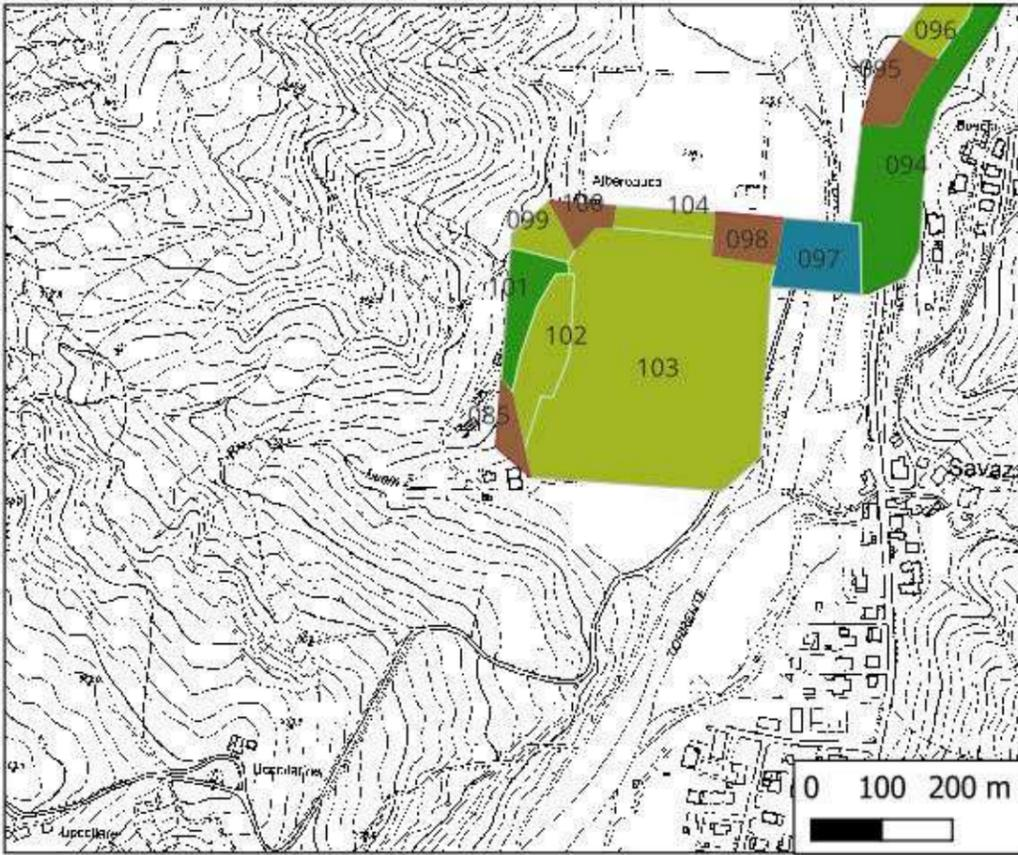
UTR 014



UTR 037



UTR 064



UTR 094



UTR 103

Ricognizione 56789e108aac44bf995bfc9d25cea1d0

Unità di ricognizione 086 - Data 2023/06/22

Visibilità del suolo: 0 (area non accessibile)

Copertura del suolo: superficie boscata e ambiente seminaturale - Area occupata da bosco spontaneo ai lati di Via Idice

Sintesi geomorfologica: Sintesi geomorfologica/geopedologica non disponibile per l'inaccessibilità dell'UTR



UTR 001



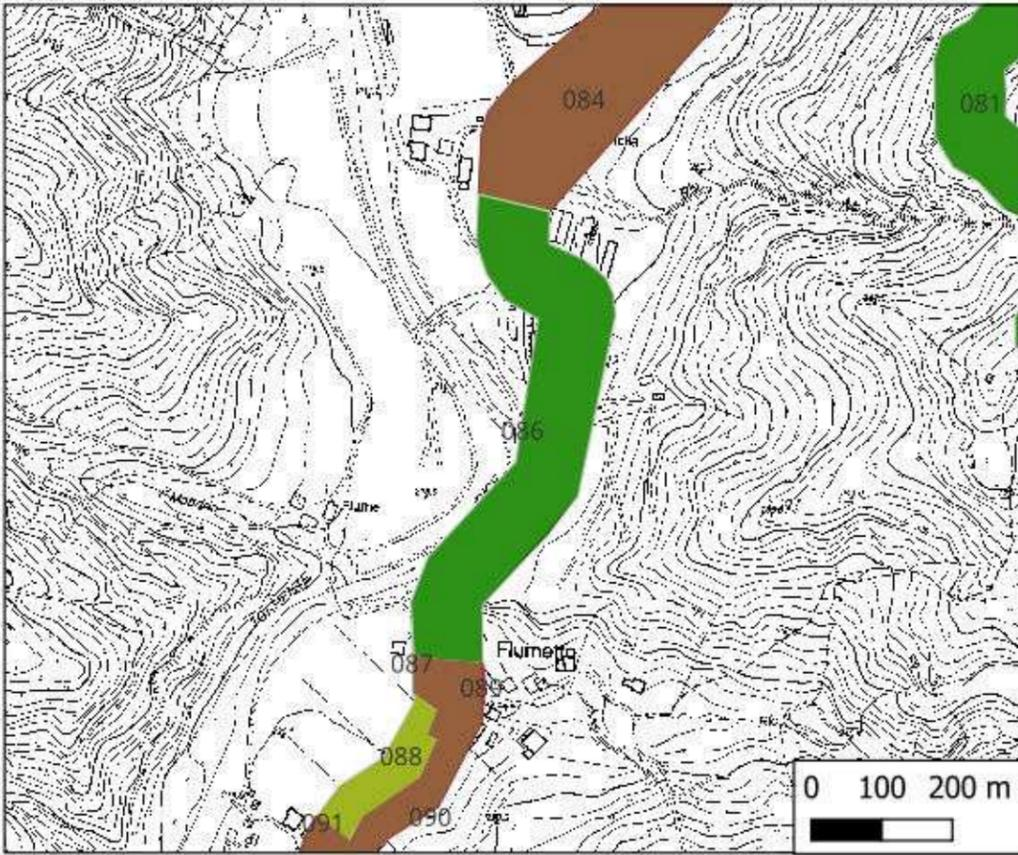
UTR 014



UTR 037



UTR 064



UTR 094



UTR 103

Ricognizione 56789e108aac44bf995bfc9d25cea1d0

Unità di ricognizione 087 - Data 2023/06/22

Visibilità del suolo: 0 (area non accessibile)

Copertura del suolo: superficie artificiale - Area residenziale in costruzione

Sintesi geomorfologica: Sintesi geomorfologica/geopedologica non disponibile per l'inaccessibilità dell'UTR



UTR 001



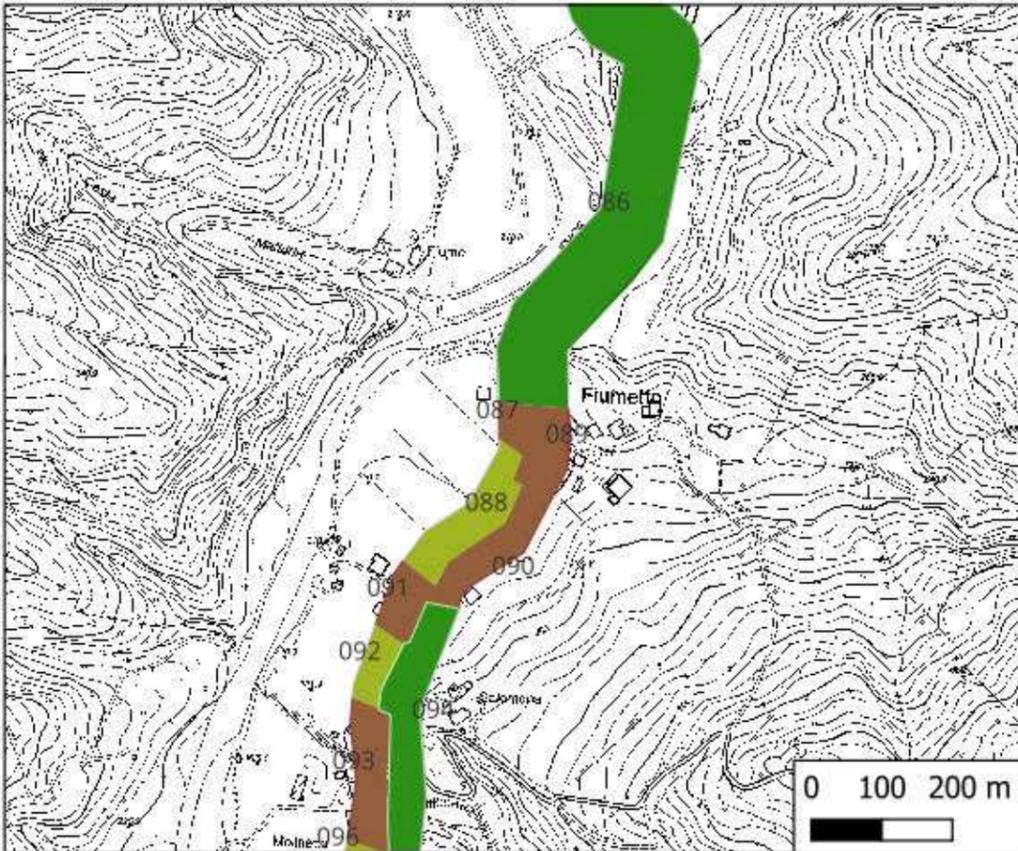
UTR 014



UTR 037



UTR 064



UTR 094



UTR 103

Ricognizione 56789e108aac44bf995bfc9d25cea1d0

Unità di ricognizione 088 - Data 2023/06/22

Visibilità del suolo: 3

Copertura del suolo: superficie agricola utilizzata - Campo pianeggiante di erba medica sfaiciata da poco al momento della ricognizione.

Sintesi geomorfologica: Limo debolmente argilloso di colore beige, compatto. Presenti sporadici frammenti laterizi e ghiaia/ciottoli



UTR 001



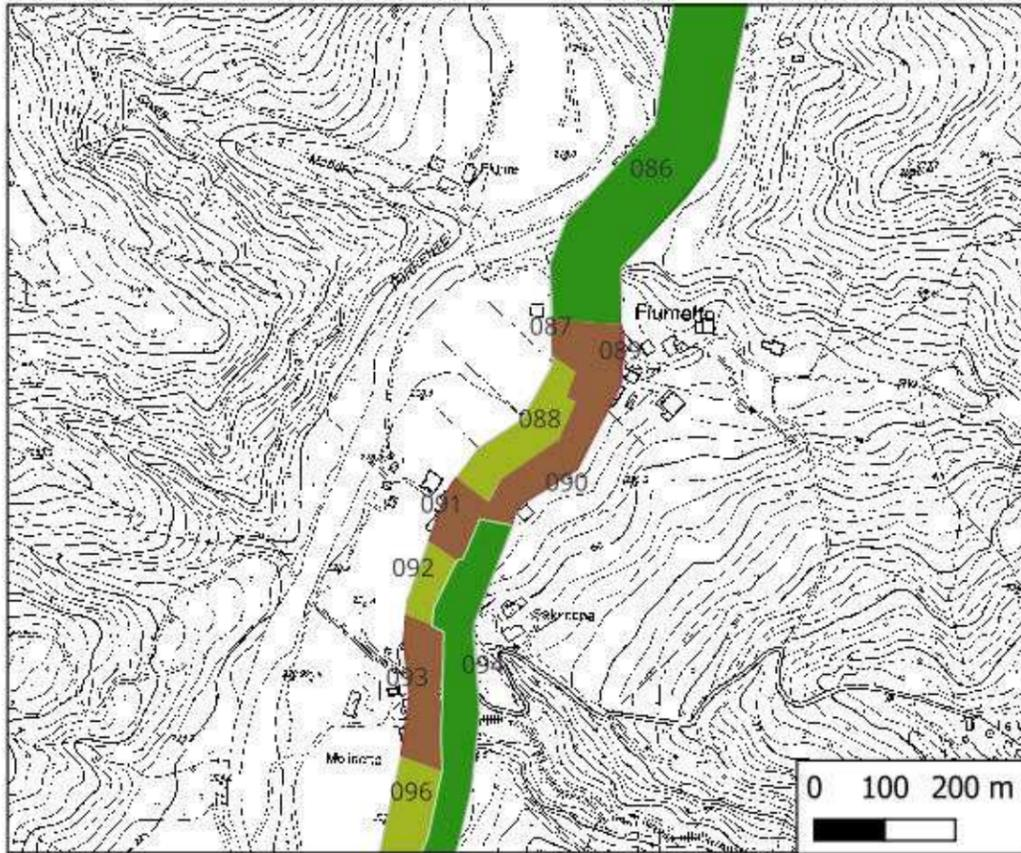
UTR 014



UTR 037



UTR 064



UTR 094



UTR 103

Ricognizione 56789e108aac44bf995bfc9d25cea1d0

Unità di ricognizione 089 - Data 2023/06/22

Visibilità del suolo: 0 (area non accessibile)

Copertura del suolo: superficie artificiale - Area residenziale

Sintesi geomorfologica: Sintesi geomorfologica/geopedologica non disponibile per l'inaccessibilità dell'UTR



UTR 001



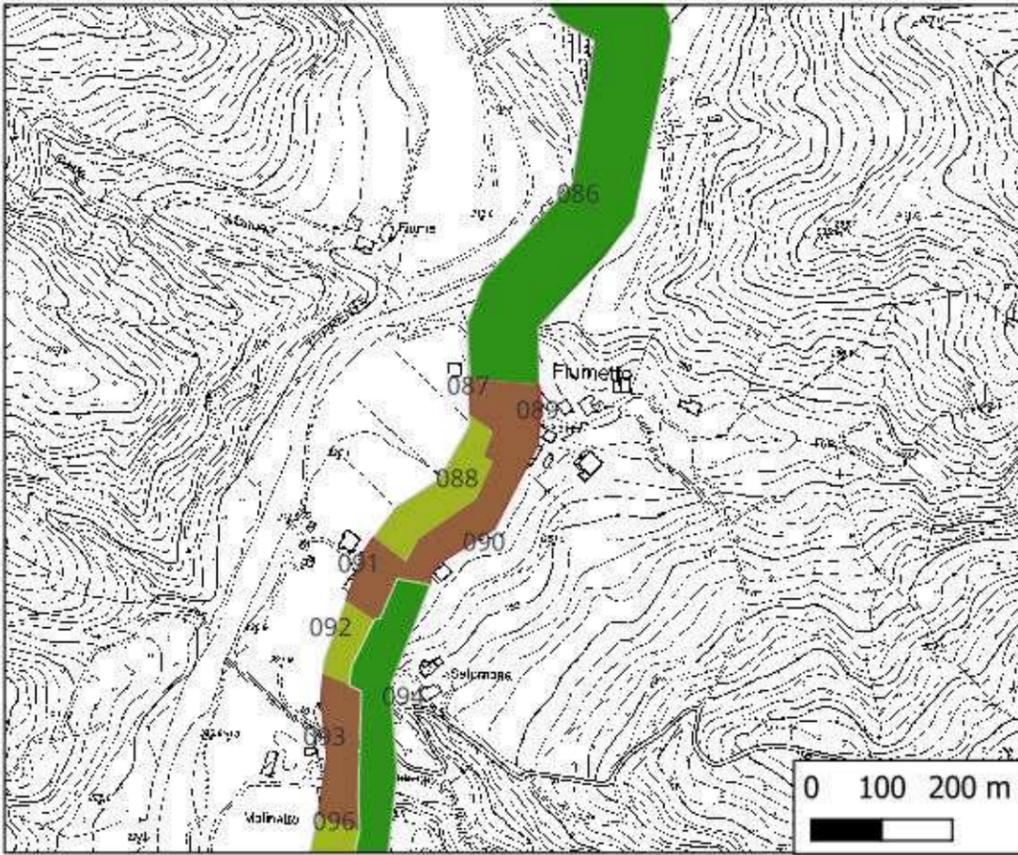
UTR 014



UTR 037



UTR 064



UTR 094



UTR 103

Ricognizione 56789e108aac44bf995bfc9d25cea1d0

Unità di ricognizione 090 - Data 2023/06/22

Visibilità del suolo: 0 (area non accessibile)

Copertura del suolo: superficie artificiale - Area residenziale

Sintesi geomorfologica: Sintesi geomorfologica/geopedologica non disponibile per l'inaccessibilità dell'UTR



UTR 001



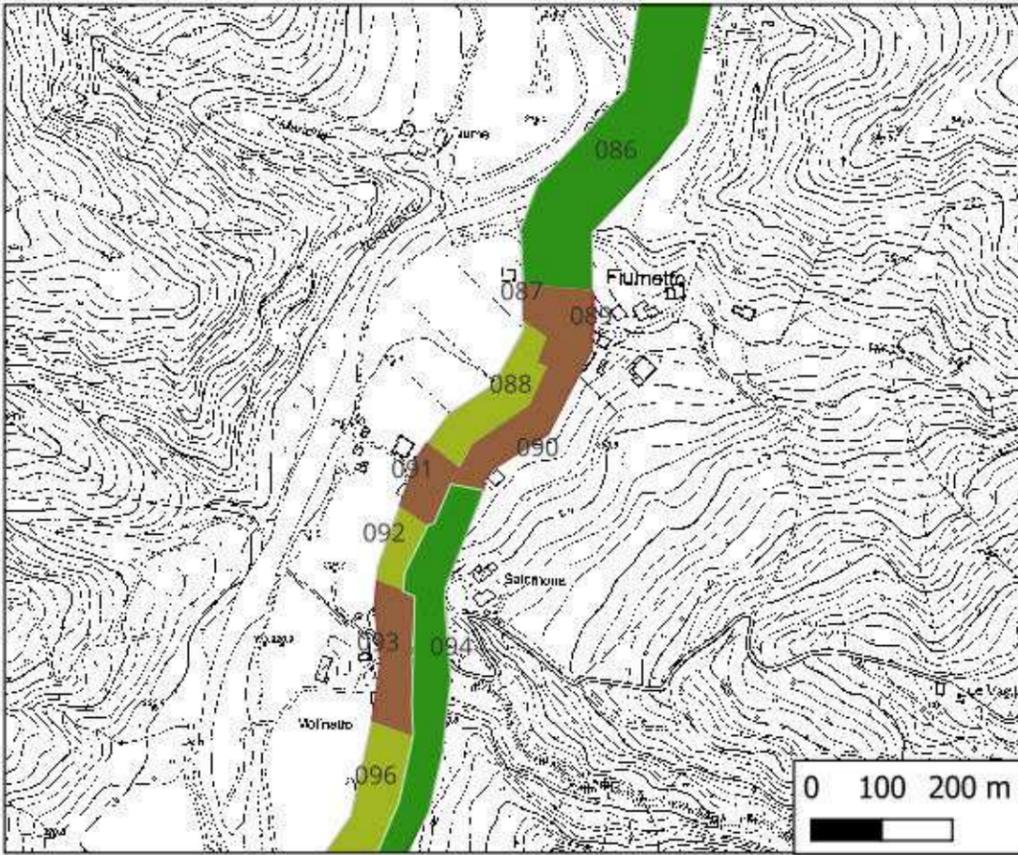
UTR 014



UTR 037



UTR 064



UTR 094



UTR 103

Ricognizione 56789e108aac44bf995bfc9d25cea1d0

Unità di ricognizione 091 - Data 2023/06/22

Visibilità del suolo: 0 (area non accessibile)

Copertura del suolo: superficie artificiale - Area residenziale

Sintesi geomorfologica: Sintesi geomorfologica/geopedologica non disponibile per l'inaccessibilità dell'UTR



UTR 001



UTR 014



UTR 037



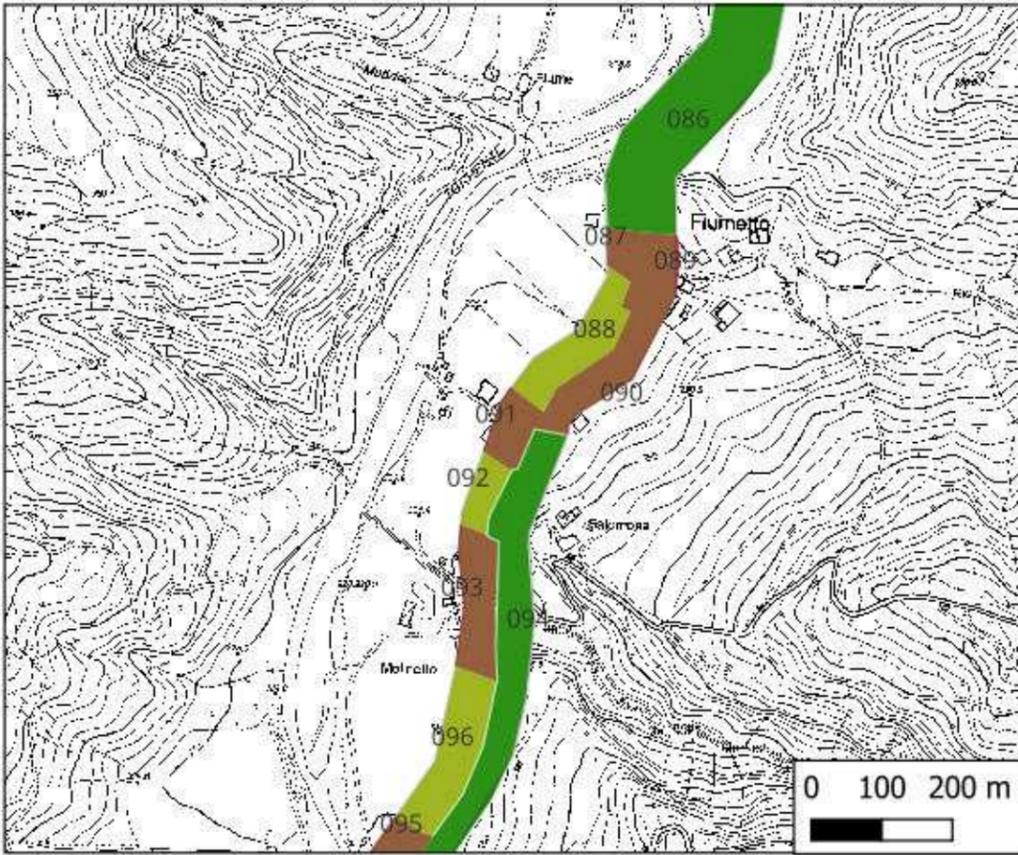
UTR 064



UTR 094



UTR 103



Ricognizione 56789e108aac44bf995bfc9d25cea1d0

Unità di ricognizione 092 - Data 2023/06/22

Visibilità del suolo: 3

Copertura del suolo: superficie agricola utilizzata - Campo pianeggiante di erba medica sfauciata da poco al momento della ricognizione.

Sintesi geomorfologica: Limo debolmente argilloso di colore beige, compatto. Presenti sporadici frammenti laterizi e ghiaia/ciottoli



UTR 001



UTR 014



UTR 037



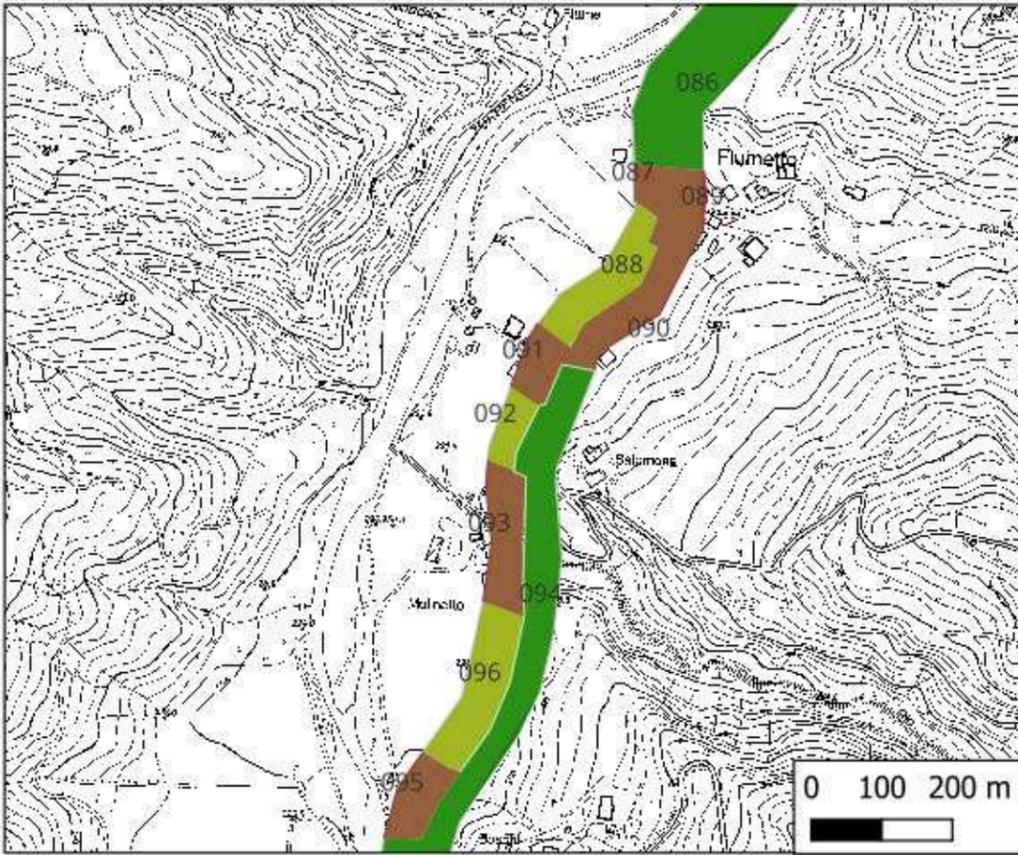
UTR 064



UTR 094



UTR 103



Ricognizione 56789e108aac44bf995bfc9d25cea1d0

Unità di ricognizione 093 - Data 2023/06/22

Visibilità del suolo: 0 (area non accessibile)

Copertura del suolo: superficie artificiale - Area residenziale

Sintesi geomorfologica: Sintesi geomorfologica/geopedologica non disponibile per l'inaccessibilità dell'UTR



UTR 001



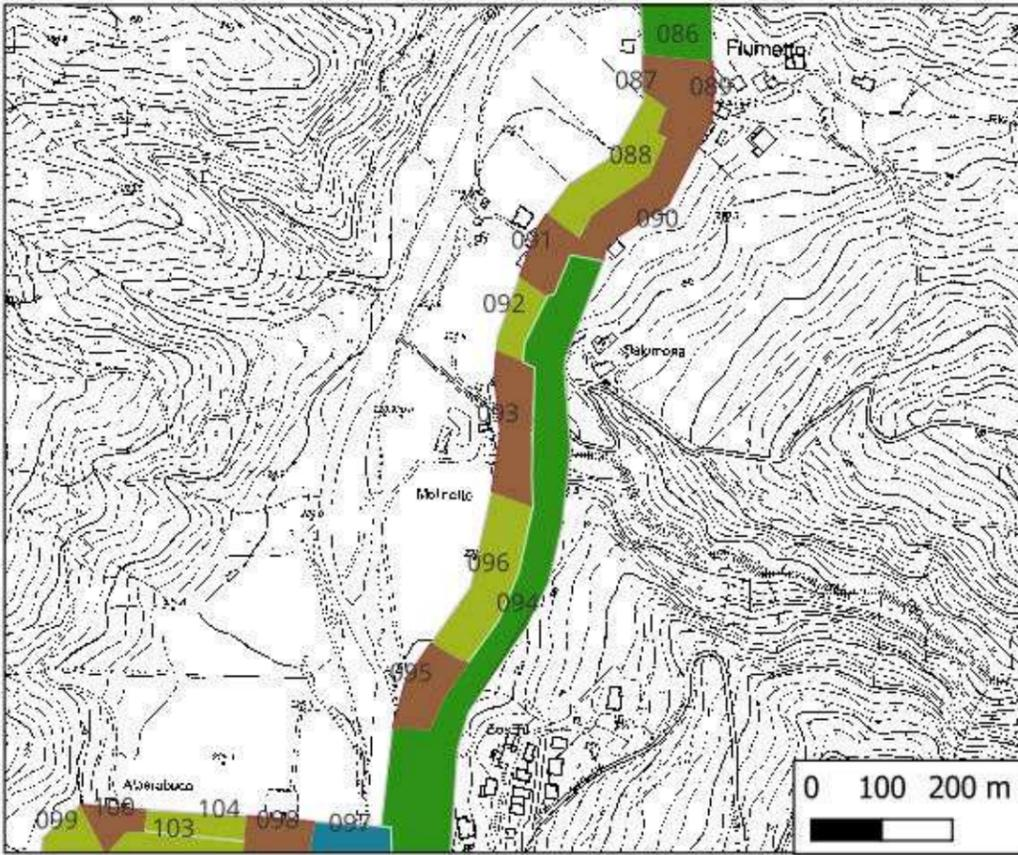
UTR 014



UTR 037



UTR 064



UTR 094



UTR 103

Ricognizione 56789e108aac44bf995bfc9d25cea1d0

Unità di ricognizione 094 - Data 2023/06/22

Visibilità del suolo: 0 (area non accessibile)

Copertura del suolo: superficie boscata e ambiente seminaturale - Area occupata da bosco spontaneo ai lati di Via Idice

Sintesi geomorfologica: Sintesi geomorfologica/geopedologica non disponibile per l'inaccessibilità dell'UTR



UTR 001



UTR 014



UTR 037



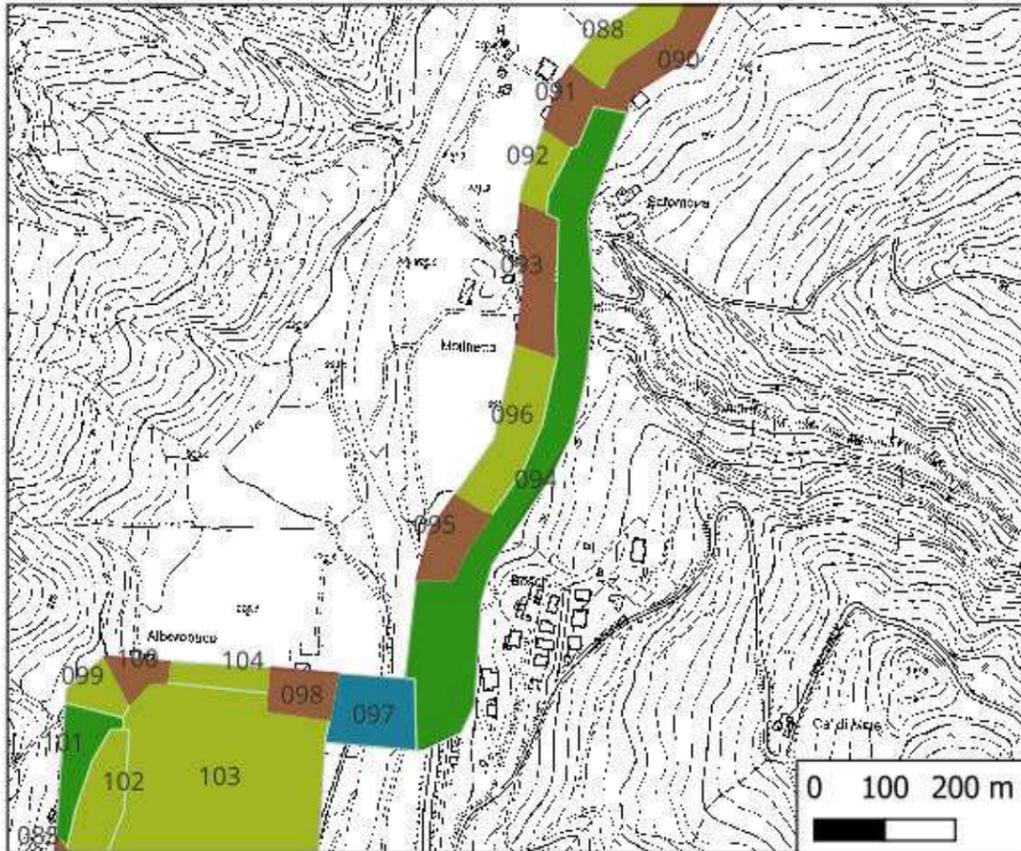
UTR 064



UTR 094



UTR 103



Ricognizione 56789e108aac44bf995bfc9d25cea1d0

Unità di ricognizione 095 - Data 2023/06/22

Visibilità del suolo: 0 (area non accessibile)

Copertura del suolo: superficie artificiale - Area residenziale

Sintesi geomorfologica: Sintesi geomorfologica/geopedologica non disponibile per l'inaccessibilità dell'UTR



UTR 001



UTR 014



UTR 037



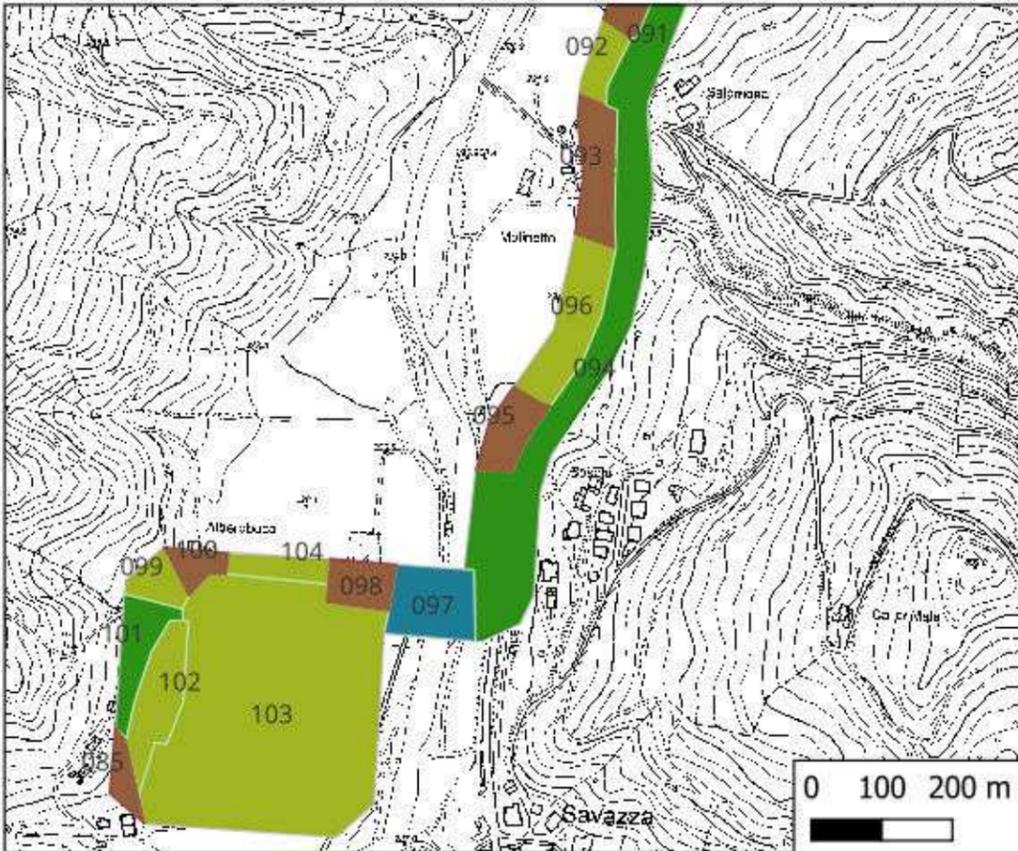
UTR 064



UTR 094



UTR 103



Ricognizione 56789e108aac44bf995bfc9d25cea1d0

Unità di ricognizione 096 - Data 2023/06/22

Visibilità del suolo: 3

Copertura del suolo: superficie agricola utilizzata - Campo pianeggiante di erba medica sfauciata da poco al momento della ricognizione.

Sintesi geomorfologica: Limo debolmente argilloso di colore beige, compatto. Presenti sporadici frammenti laterizi e ghiaia/ciottoli



UTR 001



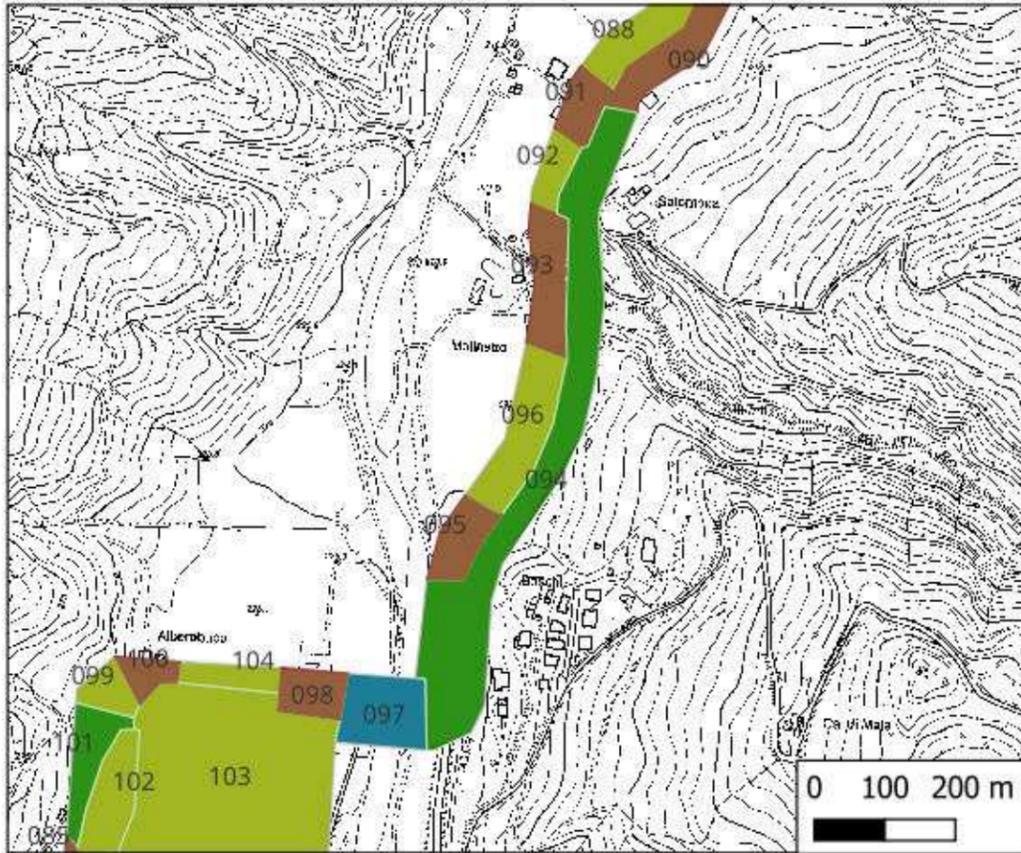
UTR 014



UTR 037



UTR 064



UTR 094



UTR 103

Ricognizione 56789e108aac44bf995bfc9d25cea1d0

Unità di ricognizione 097 - Data 2023/06/22

Visibilità del suolo: 0 (area non accessibile)

Copertura del suolo: ambiente delle acque - Area occupata dal corso del fiume Idice e dalla vegetazione spontanea che cresce sulle sue sponde

Sintesi geomorfologica: Sintesi geomorfologica/geopedologica non disponibile per l'inaccessibilità dell'UTR



UTR 001



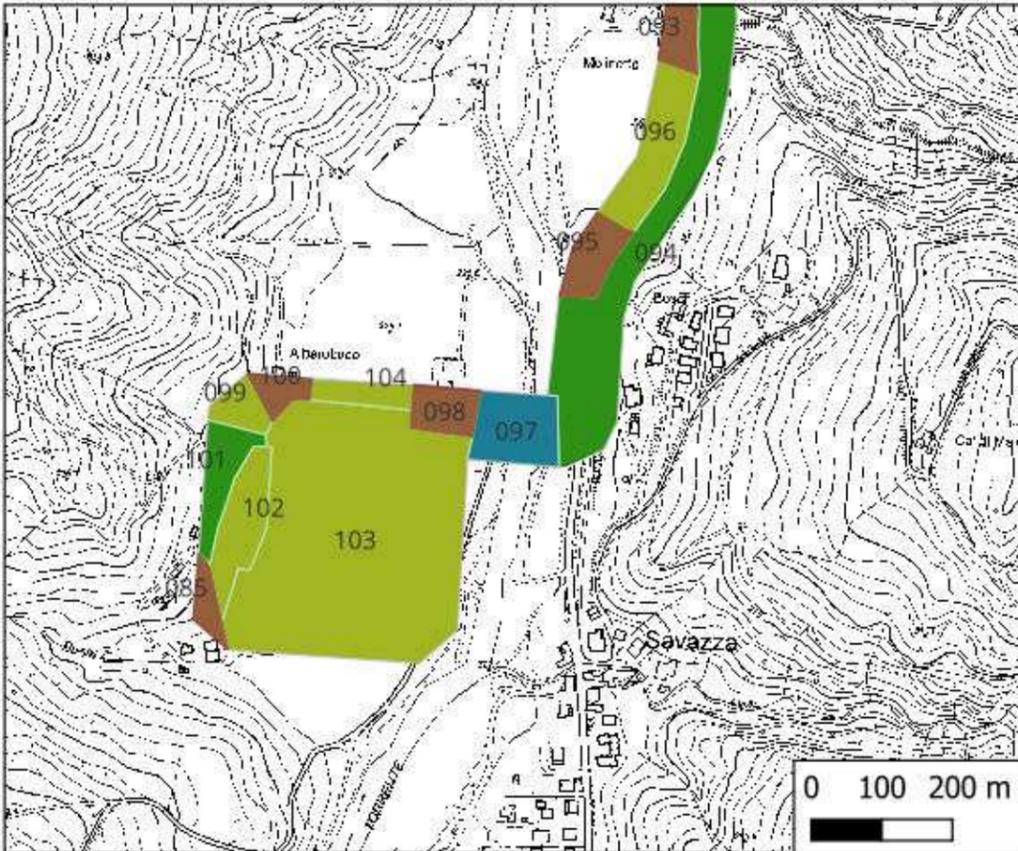
UTR 014



UTR 037



UTR 064



UTR 094



UTR 103

Ricognizione 56789e108aac44bf995bfc9d25cea1d0

Unità di ricognizione 098 - Data 2023/06/22

Visibilità del suolo: 0 (area non accessibile)

Copertura del suolo: superficie artificiale - Area residenziale

Sintesi geomorfologica: Sintesi geomorfologica/geopedologica non disponibile per l'inaccessibilità dell'UTR



UTR 001



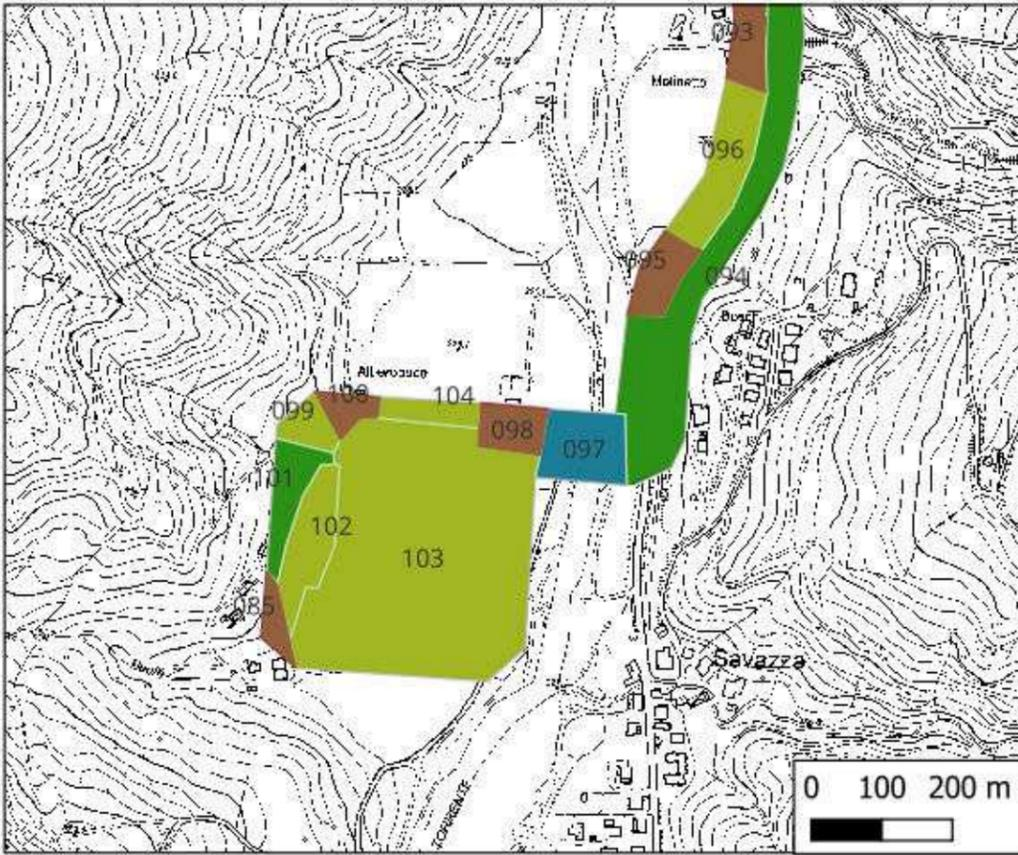
UTR 014



UTR 037



UTR 064



UTR 094



UTR 103

Ricognizione 56789e108aac44bf995bfc9d25cea1d0

Unità di ricognizione 099 - Data 2023/06/22

Visibilità del suolo: 1

Copertura del suolo: superficie agricola utilizzata - Area occupata da prato da sfalcio. Presenta pendio con andamento Nord-Ovest/Sud Est

Sintesi geomorfologica: Sintesi geomorfologica/geopedologica non disponibile per la coltura in crescita presente nell'UTR



UTR 001



UTR 014



UTR 037



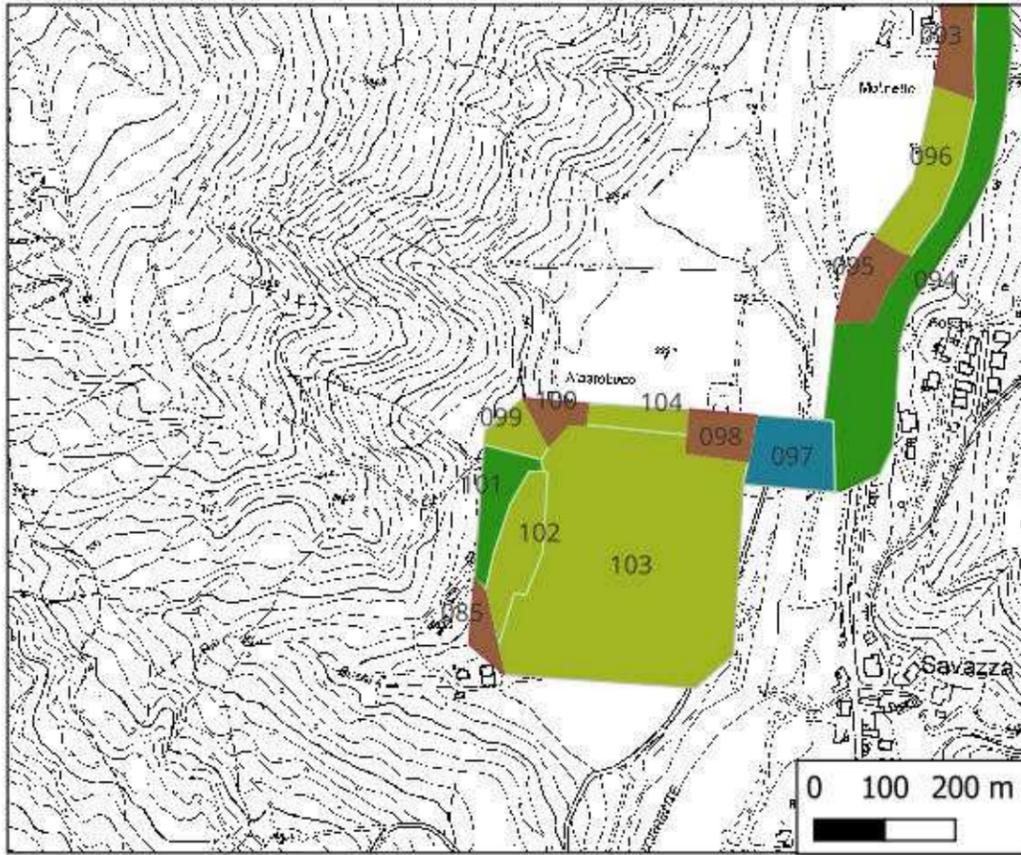
UTR 064



UTR 094



UTR 103



Ricognizione 56789e108aac44bf995bfc9d25cea1d0

Unità di ricognizione 100 - Data 2023/06/22

Visibilità del suolo: 0 (area non accessibile)

Copertura del suolo: superficie artificiale - Area occupata da recinzioni per animali

Sintesi geomorfologica: Sintesi geomorfologica/geopedologica non disponibile per l'inaccessibilità dell'UTR



UTR 001



UTR 014



UTR 037



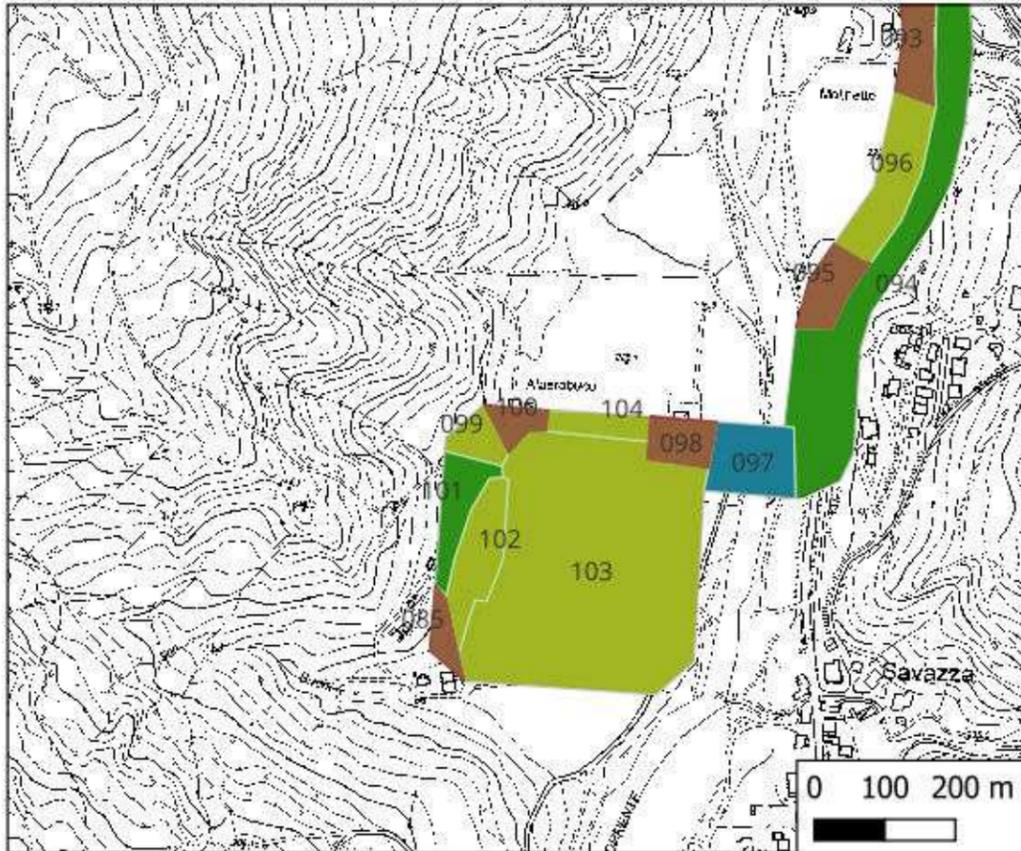
UTR 064



UTR 094



UTR 103



Ricognizione 56789e108aac44bf995bfc9d25cea1d0

Unità di ricognizione 101 - Data 2023/06/22

Visibilità del suolo: 0 (area non accessibile)

Copertura del suolo: superficie boscata e ambiente seminaturale - Area di bosco spontaneo.

Sintesi geomorfologica: Sintesi geomorfologica/geopedologica non disponibile per l'inaccessibilità dell'UTR



UTR 001



UTR 014



UTR 037



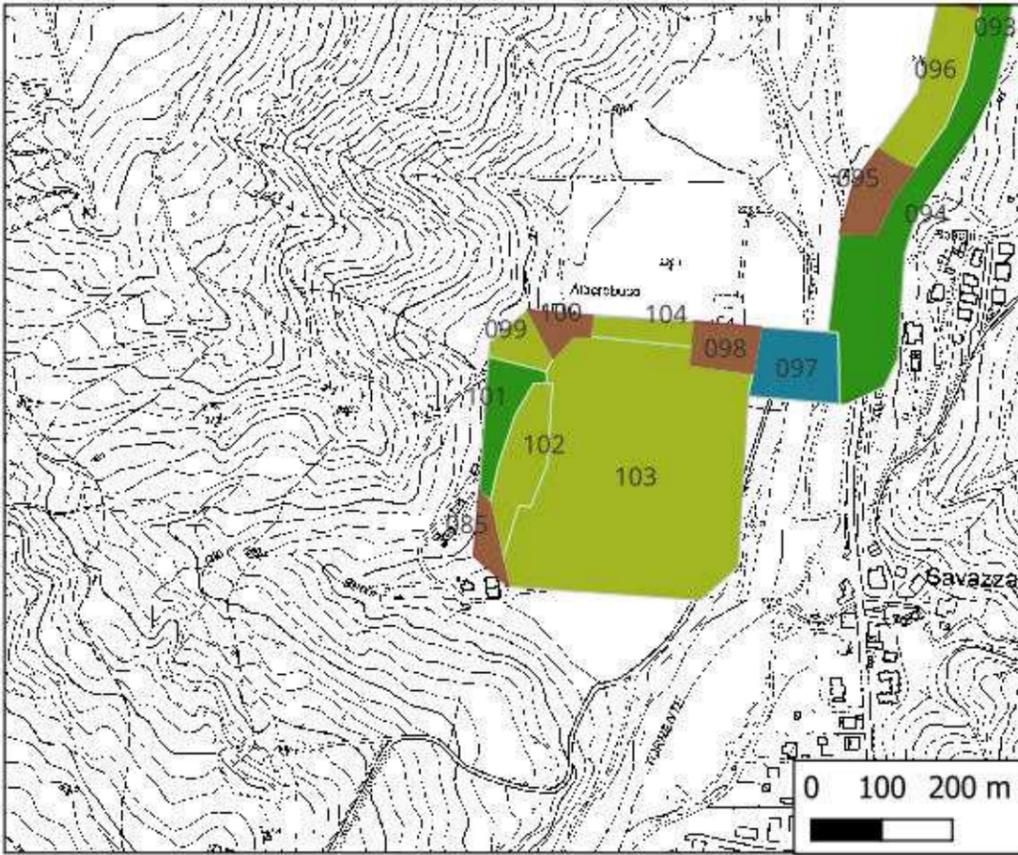
UTR 064



UTR 094



UTR 103



Ricognizione 56789e108aac44bf995bfc9d25cea1d0

Unità di ricognizione 102 - Data 2023/06/22

Visibilità del suolo: 1

Copertura del suolo: superficie agricola utilizzata - Area occupata da prato da sfalcio. Presenta pendio con andamento Ovest/ Est

Sintesi geomorfologica: Sintesi geomorfologica/geopedologica non disponibile per la coltura in crescita presente nell'UTR



UTR 001



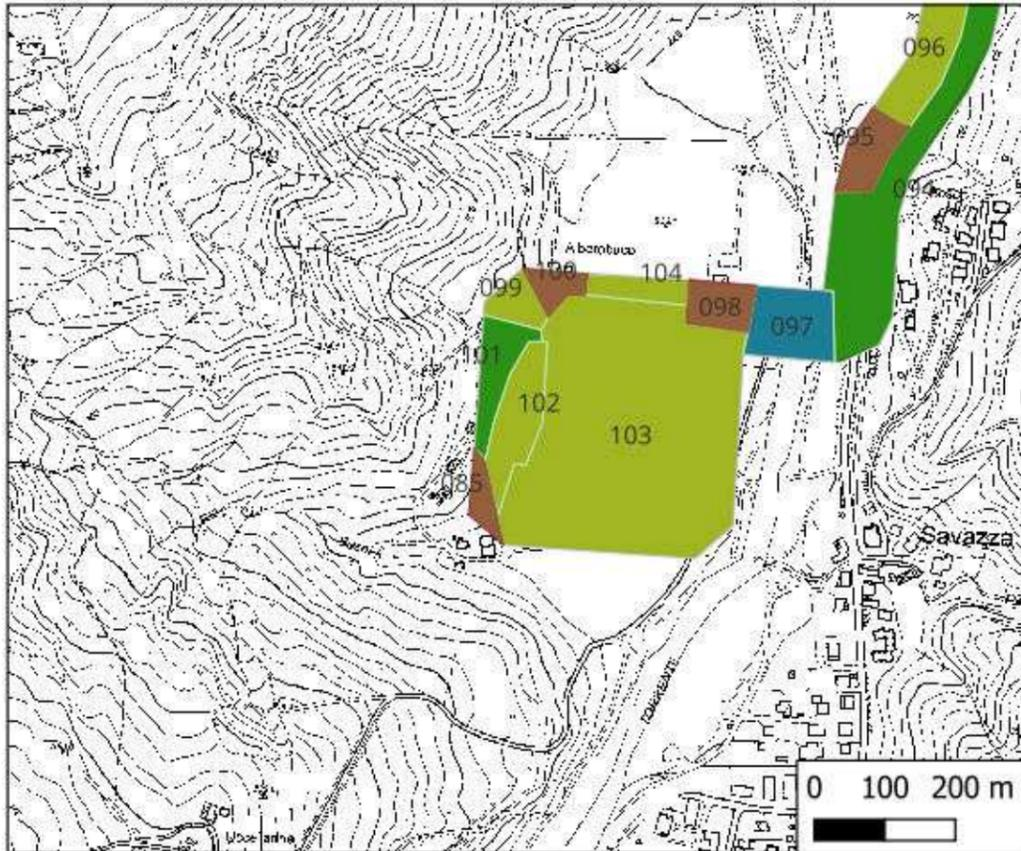
UTR 014



UTR 037



UTR 064



UTR 094



UTR 103

Ricognizione 56789e108aac44bf995bfc9d25cea1d0

Unità di ricognizione 103 - Data 2023/06/22

Visibilità del suolo: 3

Copertura del suolo: superficie agricola utilizzata - Campo pianeggiante di erba medica sfauciata da poco al momento della ricognizione.

Sintesi geomorfologica: Limo debolmente argilloso di colore beige, compatto. Presenti sporadici frammenti laterizi e ghiaia/ciottoli



UTR 001



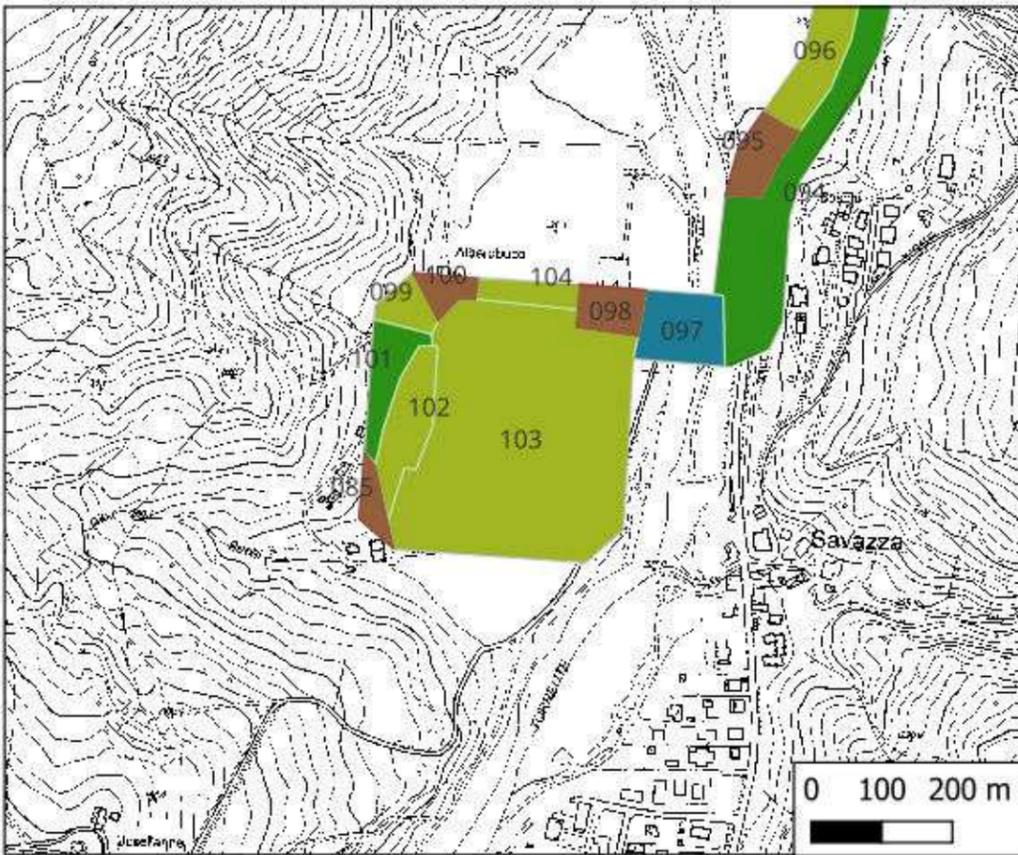
UTR 014



UTR 037



UTR 064



UTR 094



UTR 103

Ricognizione 56789e108aac44bf995bfc9d25cea1d0

Unità di ricognizione 104 - Data 2023/06/22

Visibilità del suolo: 1

Copertura del suolo: superficie agricola utilizzata - Campo pianeggiante di erba medica in crescita al momento della ricognizione.

Sintesi geomorfologica: Limo debolmente argilloso di colore beige, compatto.



UTR 001



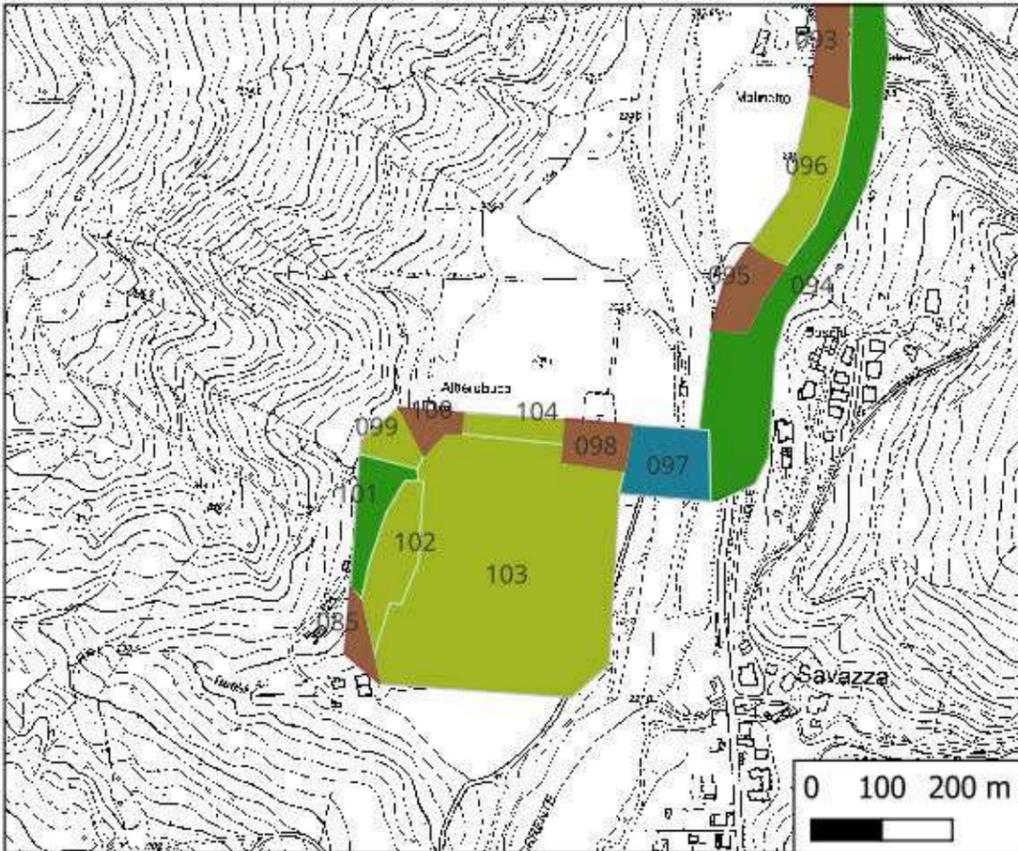
UTR 014



UTR 037



UTR 064



UTR 094



UTR 103