


"PARCO EOLICO FLORINAS (SS)"

Progetto per la realizzazione di un parco eolico con potenza pari a 48 MW
sito nel Comune di Florinas (SS)

COMMITTENTE  Edison Rinnovabili S.p.A.		PROGETTAZIONE  Hydro Engineering s.r.l. di Damiano e Mariano Galbo via Rossotti, 39 91011 Alcamo (TP) Italy 			
TITOLO ELABORATO SEZIONI STRADALI ASSE FLO 04		SCALA 1:250	 Ing. Mariano Galbo N. 724 PROV. TRAPANI		
		COMMESSA SVIL-1000183613	CODIFICA DOCUMENTO FLO-PD-D-36-R00		
4					
3					
2					
1					
0	PRIMA EMISSIONE	12/2023	FB	IP	MG
REV.	DESCRIZIONE	DATA	REDATTO	VERIFICATO	APPROVATO
1					
2					
3					
4					
5					
6					
7					
8					

Questo disegno non può essere riprodotto, nè utilizzato altrove, nè ceduto a terzi in tutto o in parte senza il consenso scritto degli autori

SCAVI E BONIFICHE	
SCOTICO	0,336 m ²
RILEVATI	
RILEVATO	0,245 m ²

SEZIONE N.: 1
 QT. PROGETTO: 440,603
 DIST.PROG.: 0,000
 DIST.SUCC.: 15,000

SCALA 1:250

QT.RIF. 413,000

QUOTE TERRENO	442,93				442,27	442,14			441,67	441,43	441,14		440,82	440,75	440,69		440,36	440,35	440,30		440,12		440,03	440,02	
DIST.PARZIALI TERRENO	1,57	8,63	2,13	8,06	4,65	5,55	7,16	1,70	1,33	9,68	2,09	8,13	7,06	1,19											
QUOTE PROGETTO								440,78	440,60	440,60															
DIST.PARZIALI PROGETTO																									

FLO-03 R0
 Prop. 204,420 - C.0000 - 440,603

SCAVI E BONIFICHE	
STERRO	0,177 m ²
SCOTICO	0,748 m ²
RILEVATI	
RILEVATO	0,247 m ²
SOVRASTRUTTURA STRADALE	
CASSONETTO	0,836 m

SEZIONE N.: 2
 QT. PROGETTO: 440,641
 DIST.PROG.: 15,000
 DIST.PREC.: 15,000
 DIST.SUCC.: 15,000

SCALA 1:250

QT.RIF. 414,000

QUOTE TERRENO	442,87	442,45	442,21	441,66	441,58	441,27	441,01	440,95	440,73	440,54	440,41	440,19	440,10	440,02	439,97
DIST.PARZIALI TERRENO	6,34	3,86	8,86	1,34	5,42	4,77	1,18	4,72	4,30	3,69	6,50	6,21	4,03	5,26	
QUOTE PROGETTO									440,80	440,64	440,64	440,64	440,64	440,64	440,64
DIST.PARZIALI PROGETTO									0,84						

F.LO-03 R0
 (P. 15,000) - (C. 15,000)

SCAVI E BONIFICHE	
STERRO	0,432 m ²
SCOTICO	1,207 m ²
RILEVATI	
RILEVATO	0,235 m ²
SOVRASTRUTTURA STRADALE	
CASSONETTO	1,671 m

SEZIONE N.: 3
 QT. PROGETTO: 440,679
 DIST.PROG.: 30,000
 DIST.PREC.: 15,000
 DIST.SUCC.: 15,000

SCALA 1:250

QT.RIF. 414,000

QUOTE TERRENO	443,02	442,92	442,89	442,23	442,04	441,57	441,23	440,95	440,79	440,52	440,41	440,04	440,00	440,00	439,87	439,82
DIST.PARZIALI TERRENO	1,43		9,84	2,87	7,32	5,39	4,81	2,92	4,98	2,29	9,28	0,91		9,97	2,34	
QUOTE PROGETTO								440,92	440,88	440,88	440,88	440,88	440,88	440,88		
DIST.PARZIALI PROGETTO								1,67								

F.L.O.-03 R0
 (Pieg. 300,000 - C.0000 - 440,000)

SCAVI E BONIFICHE	
STERRO	1,363 m ²
SCOTICO	1,818 m ²
RILEVATI	
RILEVATO	0,133 m ²

SEZIONE N.: 4
 QT. PROGETTO: 440,717
 DIST.PROG.: 45,000
 DIST.PREC.: 15,000
 DIST.SUCC.: 15,000

SCALA 1:250

QT.RIF. 414,000

QUOTE TERRENO	443,75	443,53		443,06		442,64	442,37		441,76	441,69	441,48		441,07	441,07	440,96		440,53	440,35	440,15		440,00	439,98	
DIST.PARZIALI TERRENO	3,30	6,95	6,28	3,97	9,27	0,98	3,38	6,76	2,00	8,25	4,98	5,27	7,97	1,42									
QUOTE PROGETTO									441,29	440,72	440,72	440,72	440,72	440,72	440,72								
DIST.PARZIALI PROGETTO									2,44														

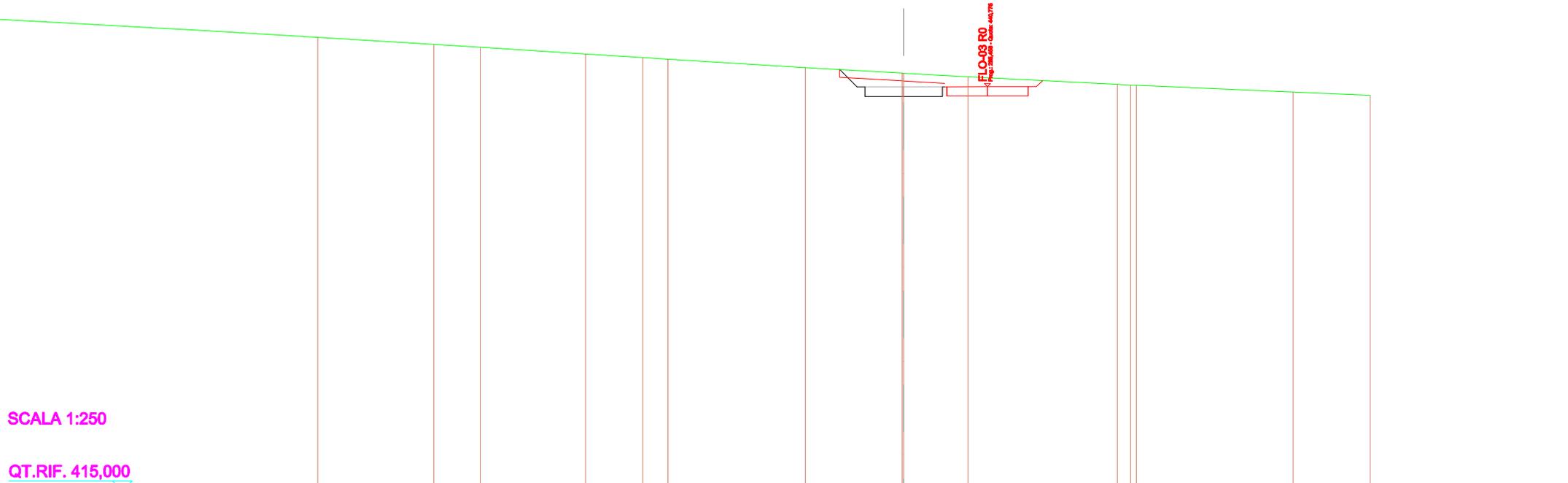
E.L.O. 03 FO
 P. 15,000 DIST. 440,000

SCAVI E BONIFICHE	
STERRO	5,373 m ²
SCOTICO	3,377 m ²
RILEVATI	
RILEVATO	0,133 m ²
SOVRASTRUTTURA STRADALE	
CASSONETTO	5,000 m

SEZIONE N.: 5
 QT. PROGETTO: 440,756
 DIST.PROG.: 60,000
 DIST.PREC.: 15,000
 DIST.SUCC.: 15,000

SCALA 1:250

QT.RIF. 415,000



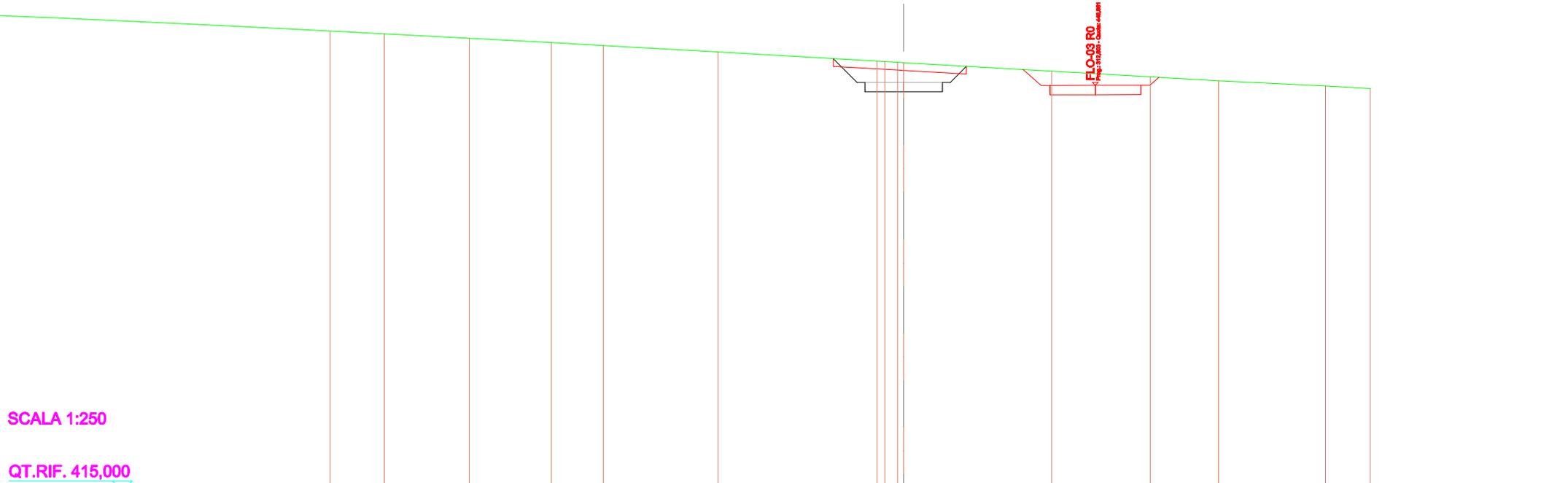
QUOTE TERRENO	443,92	443,47	443,28	442,86	442,63	442,53	442,00	441,64	441,64	441,40	440,92	440,88	440,86	440,43	440,21
DIST.PARZIALI TERRENO	7,47	2,98	6,78	3,68	1,82	8,84	6,23	4,14	9,61	0,85	10,08	4,95			
QUOTE PROGETTO							441,87	440,76	440,76	440,76					
DIST.PARZIALI PROGETTO							1,12	2,50	2,50						

SCAVI E BONIFICHE	
STERRO	8,236 m ²
SCOTICO	4,280 m ²
RILEVATI	
RILEVATO	0,251 m ²
SOVRASTRUTTURA STRADALE	
CASSONETTO	5,000 m

SEZIONE N.: 6
 QT. PROGETTO: 441,044
 DIST. PROG.: 75,000
 DIST. PREC.: 15,000
 DIST. SUCC.: 15,000

SCALA 1:250

QT. RIF. 415,000



QUOTE TERRENO	444,33	444,15	443,86	443,59	443,41	443,00		442,41	442,38	442,34	442,31		441,76	441,40	441,16	440,82	440,66
DIST. PARZIALI TERRENO	3,49	5,47	5,27	3,36	7,37	10,22		0,80				9,53	6,35	4,39	6,87	2,88	
QUOTE PROGETTO								442,57	441,04	440,74	441,04	440,44	441,04	440,44	441,04	442,08	
DIST. PARZIALI PROGETTO								1,53	2,50	2,50	1,03						

SCAVI E BONIFICHE	
STERRO	8,646 m ²
SCOTICO	4,336 m ²
RILEVATI	
RILEVATO	0,251 m ²
SOVRASTRUTTURA STRADALE	
CASSONETTO	5,000 m

SEZIONE N.: 7
 QT. PROGETTO: 441,687
 DIST.PROG.: 90,000
 DIST.PREC.: 15,000
 DIST.SUCC.: 15,000

SCALA 1:250

QT.RIF. 415,000



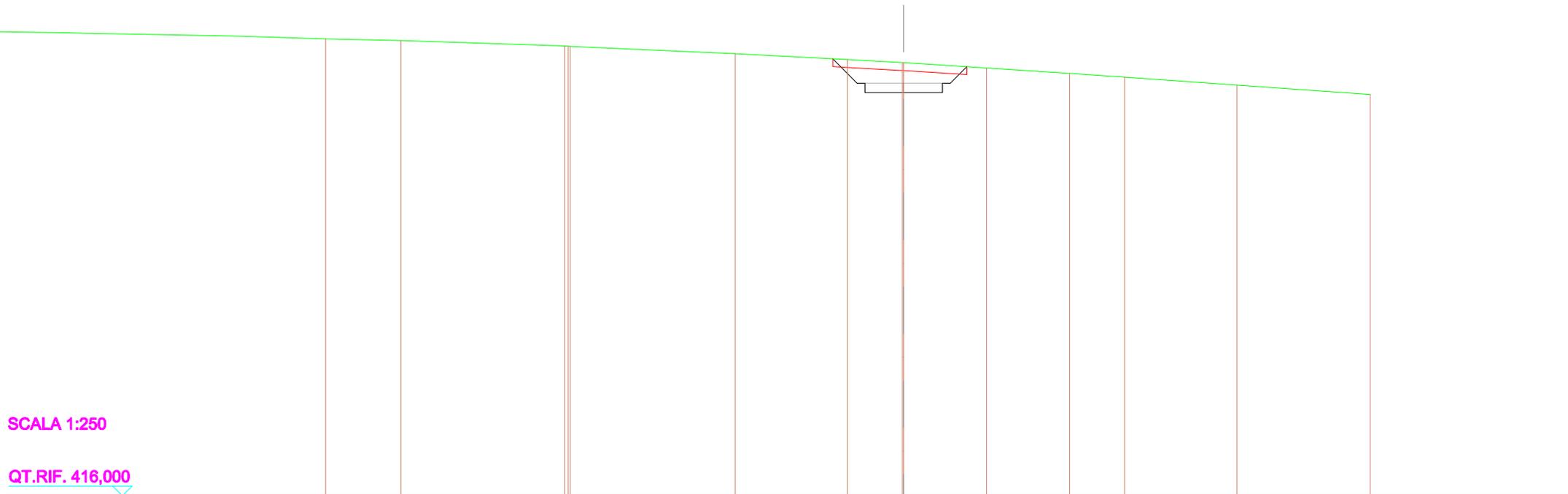
QUOTE TERRENO	444,91 444,91 444,90	444,47	444,14	443,96	443,65	443,37	443,17	443,01	442,72	442,05 442,03 442,00	441,33	441,08
DIST.PARZIALI TERRENO	10,70	7,03	3,73	5,68	5,08	3,34	2,68	4,73	10,41	10,22	3,75	
QUOTE PROGETTO						443,29	441,69 441,69 441,69	441,69 441,69	441,69 441,69 441,69			
DIST.PARZIALI PROGETTO						1,60	2,50	2,50	1,07			

SCAVI E BONIFICHE	
STERRO	8,532 m ²
SCOTICO	4,310 m ²
RILEVATI	
RILEVATO	0,250 m ²
SOVRASTRUTTURA STRADALE	
CASSONETTO	5,000 m

SEZIONE N.: 8
 QT. PROGETTO: 442,358
 DIST.PROG.: 105,000
 DIST.PREC.: 15,000
 DIST.SUCC.: 15,000

SCALA 1:250

QT.RIF. 416,000



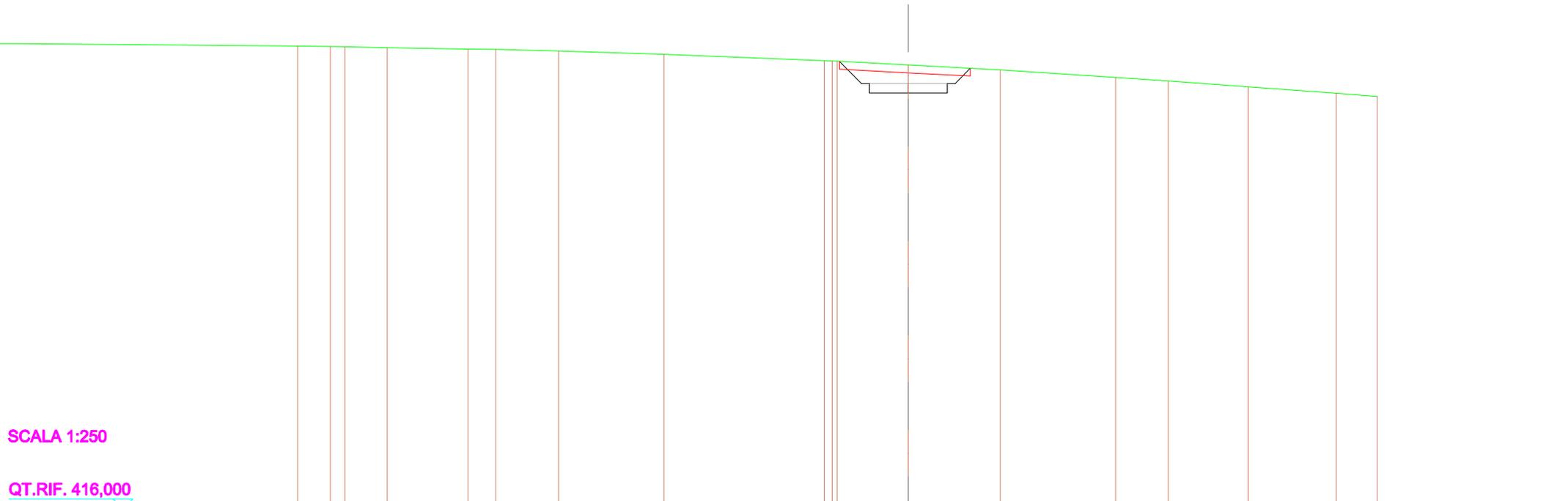
QUOTE TERRENO	445,19	445,09	444,74 444,73 444,72	444,26	443,87	443,67 443,67	443,34	443,00	442,75	442,25	441,64
DIST.PARZIALI TERRENO	4,82	10,54	10,62	7,21	3,55	5,33	5,36	3,52	7,24	8,56	
QUOTE PROGETTO					443,92	442,36 442,36 441,76	441,76 442,56	441,76 442,36 442,36 443,42			
DIST.PARZIALI PROGETTO					1,56	2,50	2,50	1,06			

SCAVI E BONIFICHE	
STERRO	7,506 m ²
SCOTICO	4,182 m ²
RILEVATI	
RILEVATO	0,251 m ²
SOVRASTRUTTURA STRADALE	
CASSONETTO	5,000 m

SEZIONE N.: 9
 QT. PROGETTO: 443,028
 DIST.PROG.: 120,000
 DIST.PREC.: 15,000
 DIST.SUCC.: 15,000

SCALA 1:250

QT.RIF. 416,000



QUOTE TERRENO	445,40	445,37	445,35	445,31	445,21	445,18	445,08	444,88	444,48	444,46	444,44	444,20	443,88	443,41	443,19	442,82	442,40	442,20
DIST.PARZIALI TERRENO	2,10	0,83	2,71	5,17	1,77	4,01	6,75	10,27	4,56	5,87	7,39	3,37	5,13	5,63	2,61			
QUOTE PROGETTO									444,43	443,03	442,98	445,03	442,43	445,03	442,43	443,03	443,03	443,03
DIST.PARZIALI PROGETTO									1,40	2,50	2,50	0,86						

SCAVI E BONIFICHE	
STERRO	5,695 m ²
SCOTICO	3,909 m ²
RILEVATI	
RILEVATO	0,249 m ²
SOVRASTRUTTURA STRADALE	
CASSONETTO	5,000 m

SEZIONE N.: 10
 QT. PROGETTO: 443,698
 DIST.PROG.: 135,000
 DIST.PREC.: 15,000
 DIST.SUCC.: 15,000

SCALA 1:250

QT.RIF. 416,000

QUOTE TERRENO	445,36		445,35	445,29	445,23	445,12	444,98	444,83	444,62	444,58		444,06	444,02	443,99		443,32	442,76
DIST.PARZIALI TERRENO		8,99	3,97	6,61	4,38	6,38	4,19	5,50	1,08		9,99	0,76		10,26	7,42		
QUOTE PROGETTO									444,77	443,70	443,70	443,70	443,70	443,70	443,70	444,44	
DIST.PARZIALI PROGETTO									1,07	2,50	2,50	0,74					

SCAVI E BONIFICHE	
STERRO	3,528 m ²
SCOTICO	3,588 m ²
RILEVATI	
RILEVATO	0,259 m ²
SOVRASTRUTTURA STRADALE	
CASSONETTO	5,000 m

SEZIONE N.: 11
 QT. PROGETTO: 444,368
 DIST.PROG.: 150,000
 DIST.PREC.: 15,000
 DIST.SUCC.: 15,000

SCALA 1:250

QT.RIF. 416,000

QUOTE TERRENO	445,28	445,36	445,39	445,41	445,37	445,33	445,15	445,09	444,95	444,94	444,69	444,47	444,14	443,52	443,45	443,41	443,39
DIST.PARZIALI TERRENO		5,12	7,79	2,97	7,02	3,56	8,06	2,70	3,75	6,65	4,37	6,39	9,72	1,04	0,76		
QUOTE PROGETTO								445,09	443,97	444,37	443,77	444,37	444,37	444,37	444,37	444,37	444,82
DIST.PARZIALI PROGETTO									2,50	2,50							

SCAVI E BONIFICHE	
STERRO	0,899 m ²
SCOTICO	3,071 m ²
RILEVATI	
RILEVATO	0,490 m ²
SOVRASTRUTTURA STRADALE	
CASSONETTO	5,000 m

SEZIONE N.: 15
 QT. PROGETTO: 447,049
 DIST.PROG.: 210,000
 DIST.PREC.: 15,000
 DIST.SUCC.: 15,000

SCALA 1:250

QT.RIF. 419,000

QUOTE TERRENO	447,08	447,24	447,26	447,27	447,25	447,17	447,13	446,95	446,91	446,82	446,51	446,24	446,02
DIST.PARZIALI TERRENO	8,80	7,67	3,08	2,03	8,73	1,47	7,62	1,86	2,53	8,22	5,40	4,55	
QUOTE PROGETTO						447,18	447,05	447,05	446,95	446,85	446,75	446,65	446,55
DIST.PARZIALI PROGETTO						2,50	2,50						

SCAVI E BONIFICHE	
STERRO	1,155 m ²
SCOTICO	3,131 m ²
RILEVATI	
RILEVATO	0,482 m ²
SOVRASTRUTTURA STRADALE	
CASSONETTO	5,000 m

SEZIONE N.: 16
 QT. PROGETTO: 447,719
 DIST.PROG.: 225,000
 DIST.PREC.: 15,000
 DIST.SUCC.: 15,000

SCALA 1:250

QT.RIF. 419,000

QUOTE TERRENO	447,48	447,58	447,72	447,83	447,91	447,92	447,93	447,85	447,84	447,79	447,61	447,45	447,03	446,96	446,84	446,73
DIST.PARZIALI TERRENO	5,01	6,78	5,49	4,06	5,90	4,86	6,28	1,12	3,38	6,63	4,10	9,27	1,48	2,26	1,75	
QUOTE PROGETTO								447,89	447,72	447,12	447,12	447,12	447,12	447,12	447,12	447,81
DIST.PARZIALI PROGETTO								2,50	2,50							

SCAVI E BONIFICHE	
STERRO	1,337 m ²
SCOTICO	3,152 m ²
RILEVATI	
RILEVATO	0,472 m ²
SOVRASTRUTTURA STRADALE	
CASSONETTO	5,000 m

SEZIONE N.: 17
 QT. PROGETTO: 448,390
 DIST.PROG.: 240,000
 DIST.PREC.: 15,000
 DIST.SUCC.: 15,000

SCALA 1:250

QT.RIF. 420,000

QUOTE TERRENO	448,00	448,23	448,43	448,63	448,63	448,57	448,57	448,42	448,33	448,27	448,05	447,91	447,85	447,71	447,33
DIST.PARZIALI TERRENO	5,56	9,75	11,59	1,51	9,25	6,44	4,15	1,85	4,80	3,10	1,03	2,39	6,43		
QUOTE PROGETTO						448,59	448,39	447,79	448,39	448,39	447,79	448,39	448,39	448,39	448,39
DIST.PARZIALI PROGETTO						2,50	2,50								

SCAVI E BONIFICHE	
STERRO	0,388 m ²
SCOTICO	3,094 m ²
RILEVATI	
RILEVATO	0,635 m ²
SOVRASTRUTTURA STRADALE	
CASSONETTO	5,000 m

SEZIONE N.: 19
 QT. PROGETTO: 449,606
 DIST.PROG.: 270,000
 DIST.PREC.: 15,000
 DIST.SUCC.: 15,000

SCALA 1:250

QT.RIF. 421,000

QUOTE TERRENO	449,29	449,33	449,53	449,67	449,70	449,65	449,59	449,58	449,37	449,16	448,61	448,60	448,08
DIST.PARZIALI TERRENO	0,97	7,43	10,29	5,35	4,37	3,85	0,80	6,38	4,43	10,74	7,51		
QUOTE PROGETTO							449,64	449,61	449,61	449,61	449,61	449,61	449,50
DIST.PARZIALI PROGETTO							2,50	2,50					

SCAVI E BONIFICHE	
STERRO	1,068 m ²
SCOTICO	3,117 m ²
RILEVATI	
RILEVATO	0,481 m ²
SOVRASTRUTTURA STRADALE	
CASSONETTO	5,000 m

SEZIONE N.: 20
 QT. PROGETTO: 449,721
 DIST.PROG.: 285,000
 DIST.PREC.: 15,000
 DIST.SUCC.: 15,000

SCALA 1:250

QT.RIF. 421,000

QUOTE TERRENO	449,21	449,39	449,55	449,83	449,89	449,93	450,00	449,96	449,83	449,74	449,64	449,39	449,07	448,79	448,35	448,24
DIST.PARZIALI TERRENO	2,44	3,96	6,97	4,30	5,82	8,22	2,99	4,01	2,92	3,83	5,22	5,68	4,24	6,56	1,56	
QUOTE PROGETTO								449,94	449,72	449,12	449,12	449,12	449,12	449,12	449,12	449,12
DIST.PARZIALI PROGETTO									2,50	2,50						

SCAVI E BONIFICHE	
STERRO	1,946 m ²
SCOTICO	3,276 m ²
RILEVATI	
RILEVATO	0,412 m ²
SOVRASTRUTTURA STRADALE	
CASSONETTO	5,000 m

SEZIONE N.: 21
 QT. PROGETTO: 449,661
 DIST. PROG.: 300,000
 DIST. PREC.: 15,000
 DIST. SUCC.: 15,000

SCALA 1:250

QT. RIF. 421,000

QUOTE TERRENO	449,42	449,79	450,11	450,14	450,16	449,95	449,91	449,90	449,37	448,93	448,70	448,38	448,28
DIST. PARZIALI TERRENO	6,48	9,03	5,38	7,03	8,82	1,88	10,72	7,11	3,65	4,97	1,57		
QUOTE PROGETTO						450,03	449,66	449,66	449,66	449,66	449,66	449,66	449,66
DIST. PARZIALI PROGETTO						2,50	2,50						

SCAVI E BONIFICHE	
STERRO	1,669 m ²
SCOTICO	3,240 m ²
RILEVATI	
RILEVATO	0,430 m ²
SOVRASTRUTTURA STRADALE	
CASSONETTO	5,000 m

SEZIONE N.: 22
 QT. PROGETTO: 449,601
 DIST.PROG.: 315,000
 DIST.PREC.: 15,000
 DIST.SUCC.: 15,000

SCALA 1:250

QT.RIF. 420,000

QUOTE TERRENO	448,93	449,57	449,73	450,11	450,16	450,07	450,02	449,96	449,83	449,80	449,51	448,97	448,92	448,82	448,31	448,27
DIST.PARZIALI TERRENO		6,18	3,45	7,18	5,49	8,28	5,50	1,80	2,92	0,88	6,82	9,73	0,88	1,58	9,03	1,05
QUOTE PROGETTO								449,96	449,60	449,60	449,00	449,60	449,60	449,60	449,60	449,70
DIST.PARZIALI PROGETTO								2,50	2,50							

SCAVI E BONIFICHE	
STERRO	0,608 m ²
SCOTICO	3,134 m ²
RILEVATI	
RILEVATO	0,613 m ²
SOVRASTRUTTURA STRADALE	
CASSONETTO	5,000 m

SEZIONE N.: 23
 QT. PROGETTO: 449,583
 DIST.PROG.: 330,000
 DIST.PREC.: 15,000
 DIST.SUCC.: 15,000

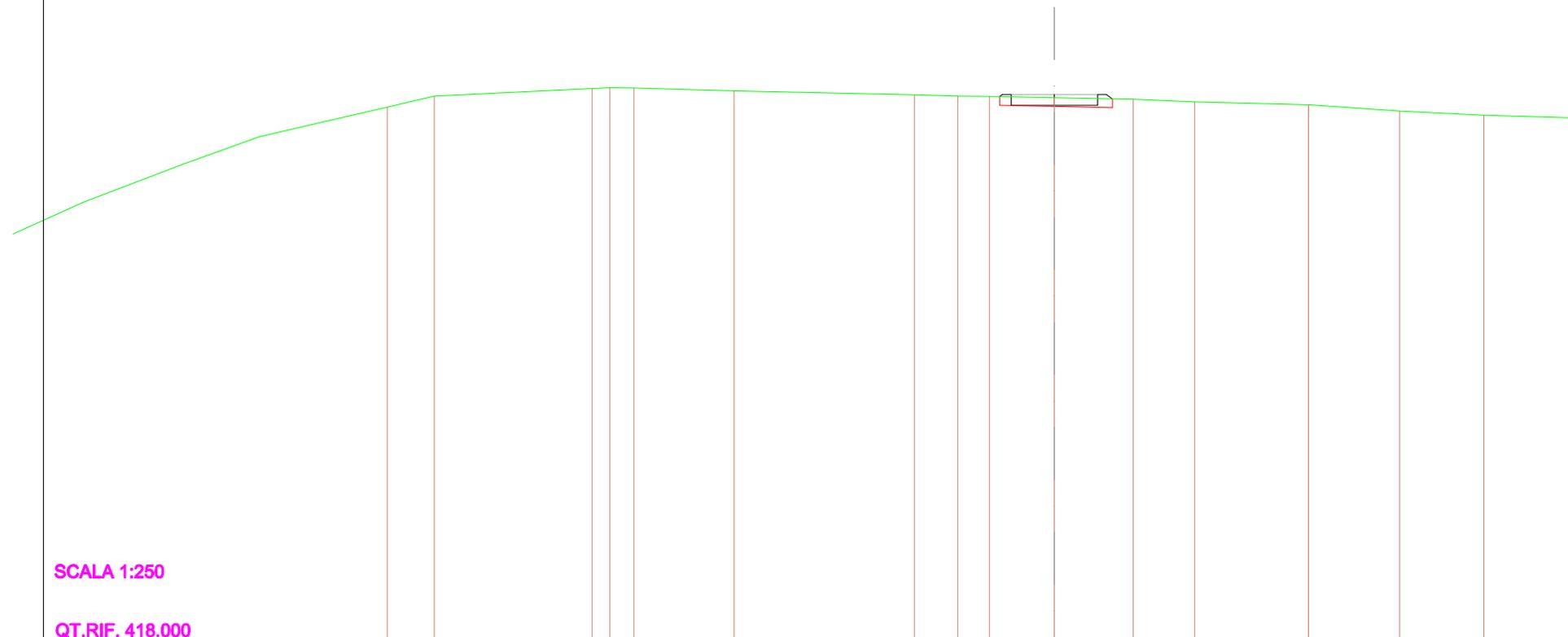
SCALA 1:250

QT.RIF. 419,000

QUOTE TERRENO	448,70	449,08	449,62	449,99	450,02	449,90	449,64	449,60	449,55	449,21	449,14	449,10	448,62	448,46	448,30
DIST.PARZIALI TERRENO	1,94	5,85	4,45	12,61	7,83	7,60	1,08	1,85	8,15	2,15	9,59	4,13	3,61		
QUOTE PROGETTO							449,71	449,58	449,58	449,58	449,58	449,58	449,58	449,58	449,58
DIST.PARZIALI PROGETTO							2,50	2,50							

SCAVI E BONIFICHE	
SCOTICO	3,251 m ²
RILEVATI	
RILEVATO	1,291 m ²
SOVRASTRUTTURA STRADALE	
CASSONETTO	5,000 m

SEZIONE N.: 24
 QT. PROGETTO: 449,847
 DIST.PROG.: 345,000
 DIST.PREC.: 15,000
 DIST.SUCC.: 15,000



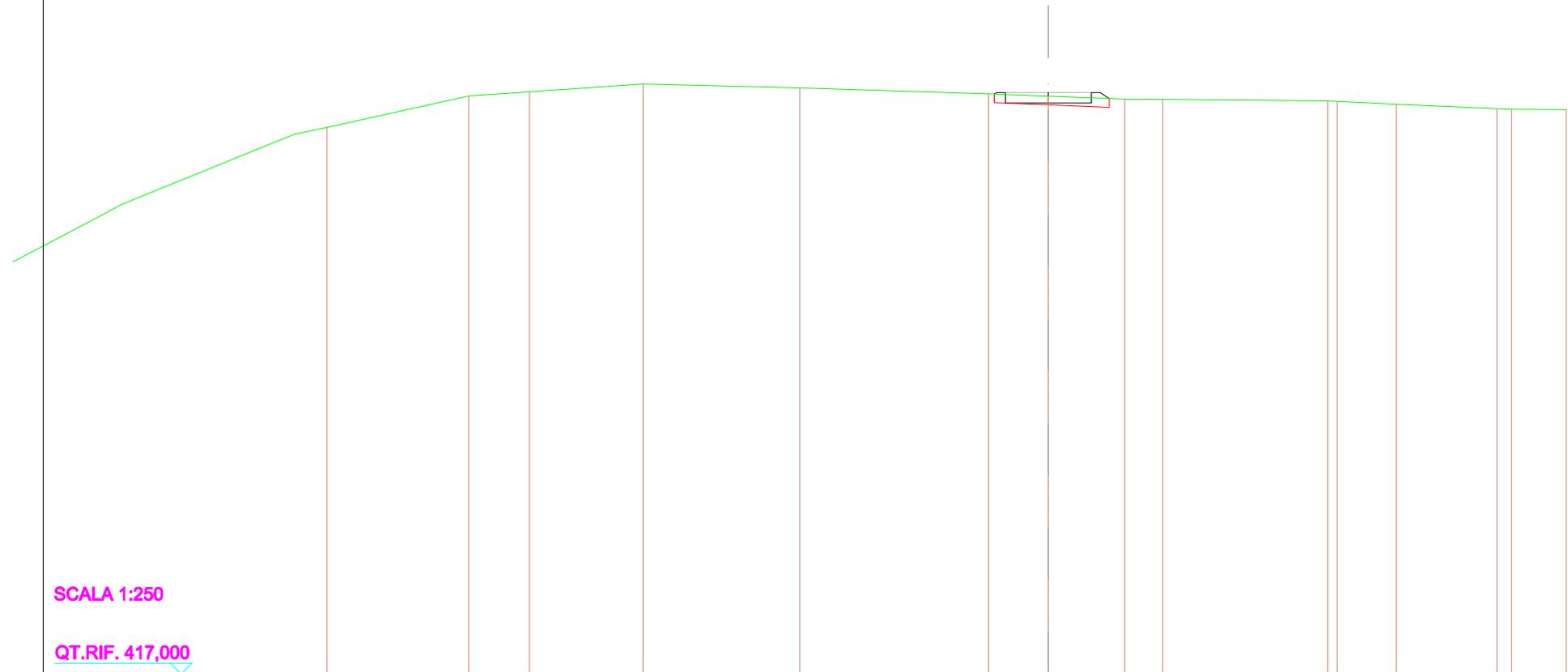
SCALA 1:250

QT.RIF. 418,000

QUOTE TERRENO	449,14	449,77	450,20	450,24	450,23	450,07	449,84	449,77	449,76	449,68	449,59	449,44	449,27	448,92	448,67	448,53
DIST.PARZIALI TERRENO	2,73	9,09	1,01	1,39	5,77	10,39	2,50	1,83	3,74	4,54	3,54	6,56	5,25	4,85	5,26	
QUOTE PROGETTO									449,75	449,55	449,55	449,55	449,55	449,55	449,55	449,55
DIST.PARZIALI PROGETTO									2,50	2,50						

SCAVI E BONIFICHE	
SCOTICO	3,332 m ²
RILEVATI	
RILEVATO	1,709 m ²
SOVRASTRUTTURA STRADALE	
CASSONETTO	5,000 m

SEZIONE N.: 25
 QT. PROGETTO: 450,433
 DIST.PROG.: 380,000
 DIST.PREC.: 15,000
 DIST.SUCC.: 15,000



SCALA 1:250

QT.RIF. 417,000

QUOTE TERRENO		450,23	450,48	450,92	450,70	450,35	450,22	450,05	450,03		449,95	449,93	449,77	449,50	449,47	449,44
DIST.PARZIALI TERRENO			3,53	6,57	9,10	10,93	3,46	4,43	2,21	9,54	3,42	5,83	0,86	3,15		
QUOTE PROGETTO							450,34	450,43	449,83	450,43	450,43	449,83	450,43	450,43	450,43	450,08
DIST.PARZIALI PROGETTO								2,50	2,50							

SCAVI E BONIFICHE	
STERRO	0,611 m ²
SCOTICO	3,107 m ²
RILEVATI	
RILEVATO	0,588 m ²
SOVRASTRUTTURA STRADALE	
CASSONETTO	5,000 m

SEZIONE N.: 27
 QT. PROGETTO: 452,334
 DIST.PROG.: 390,000
 DIST.PREC.: 15,000
 DIST.SUCC.: 15,000

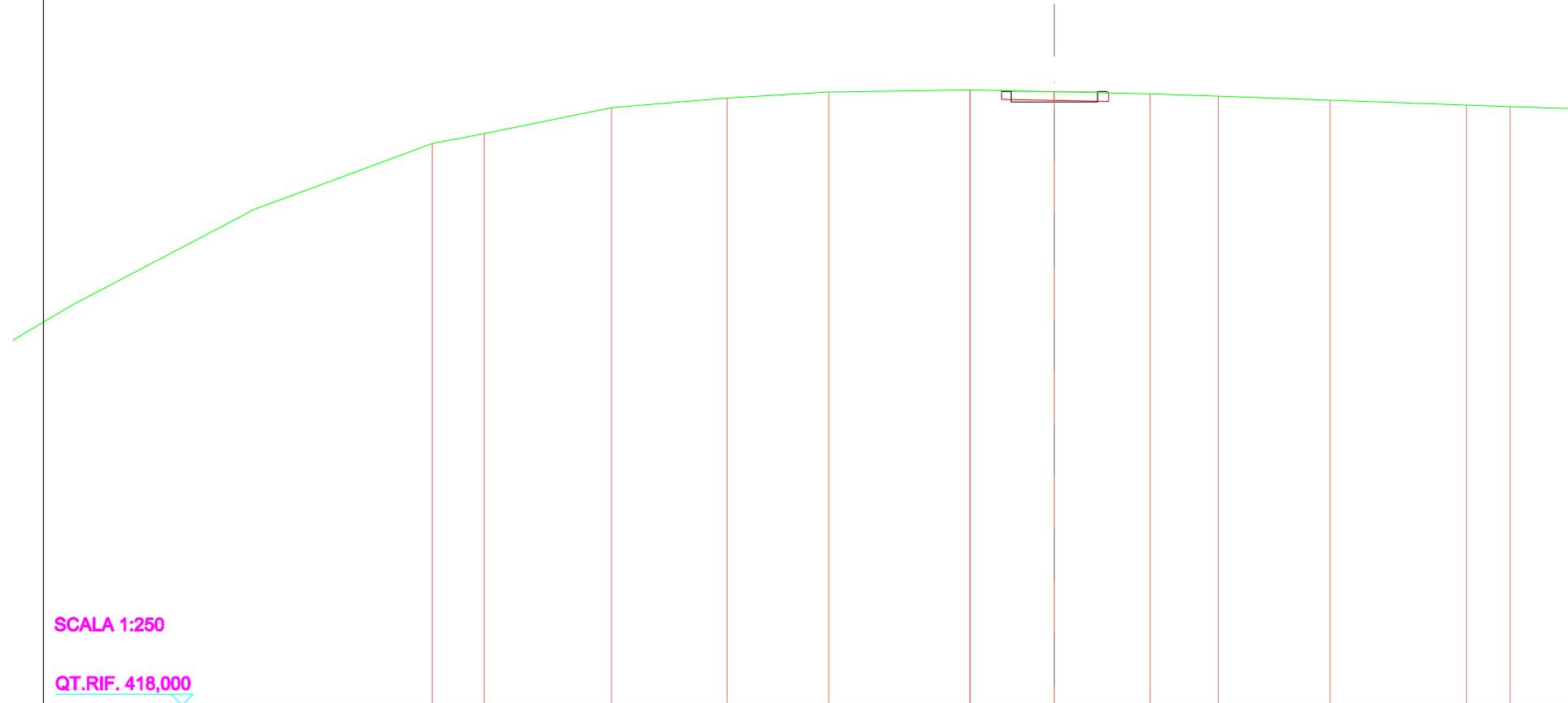
SCALA 1:250

QT.RIF. 418,000

QUOTE TERRENO	448,57	449,44	450,94	451,60	452,20	452,57	452,42	452,36	452,31	451,99	451,96	451,89	451,62	451,54	451,38
DIST.PARZIALI TERRENO	2,13	7,11	3,15	13,41	6,95	6,43	2,30	1,54	9,51	0,76	2,52	7,75	2,33	5,61	
QUOTE PROGETTO							452,44	452,33	451,73	452,33	451,73	452,33	452,33	452,33	452,33
DIST.PARZIALI PROGETTO							2,50	2,50							

SCAVI E BONIFICHE	
STERRO	0,427 m ²
SCOTICO	3,087 m ²
RILEVATI	
RILEVATO	0,606 m ²
SOVRASTRUTTURA STRADALE	
CASSONETTO	5,000 m

SEZIONE N.: 28
 QT. PROGETTO: 453,066
 DIST.PROG.: 405,000
 DIST.PREC.: 15,000
 DIST.SUCC.: 15,000



SCALA 1:250

QT.RIF. 418,000


QUOTE TERRENO	450,08	450,64	452,14	452,68	453,03	453,16	453,16	453,05	452,93	452,80	452,57	452,29	452,20	452,07
DIST.PARZIALI TERRENO	3,00	7,33	6,66	5,87	8,13	4,84	5,51	3,93	6,44	7,87	2,50	3,75		
QUOTE PROGETTO						453,12	453,07	453,07	453,07	453,07	452,47	453,07	452,96	
DIST.PARZIALI PROGETTO						2,50	2,50							

SCAVI E BONIFICHE	
STERRO	0,640 m ²
SCOTICO	3,030 m ²
RILEVATI	
RILEVATO	0,523 m ²
SOVRASTRUTTURA STRADALE	
CASSONETTO	5,000 m

SEZIONE N.: 29
 QT. PROGETTO: 453,477
 DIST.PROG.: 420,000
 DIST.PREC.: 15,000
 DIST.SUCC.: 15,000

SCALA 1:250

QT.RIF. 418,000



QUOTE TERRENO	449,77	451,02	452,69 452,72 452,72	453,42	453,46	453,53 453,51	453,37	453,32	453,11	452,98 452,93	452,62	
DIST.PARZIALI TERRENO	3,87	10,20	10,31	4,01	6,37	0,74	7,21	2,43	6,38	3,99	1,52	8,48
QUOTE PROGETTO						453,50 453,48 453,48 453,48 453,46	452,88 453,48 453,48 453,45					
DIST.PARZIALI PROGETTO						2,50	2,50					

SCAVI E BONIFICHE	
STERRO	0,925 m ²
SCOTICO	3,084 m ²
RILEVATI	
RILEVATO	0,482 m ²
SOVRASTRUTTURA STRADALE	
CASSONETTO	5,000 m

SEZIONE N.: 30
 QT. PROGETTO: 453,748
 DIST.PROG.: 435,000
 DIST.PREC.: 15,000
 DIST.SUCC.: 15,000

SCALA 1:250

QT.RIF. 418,000

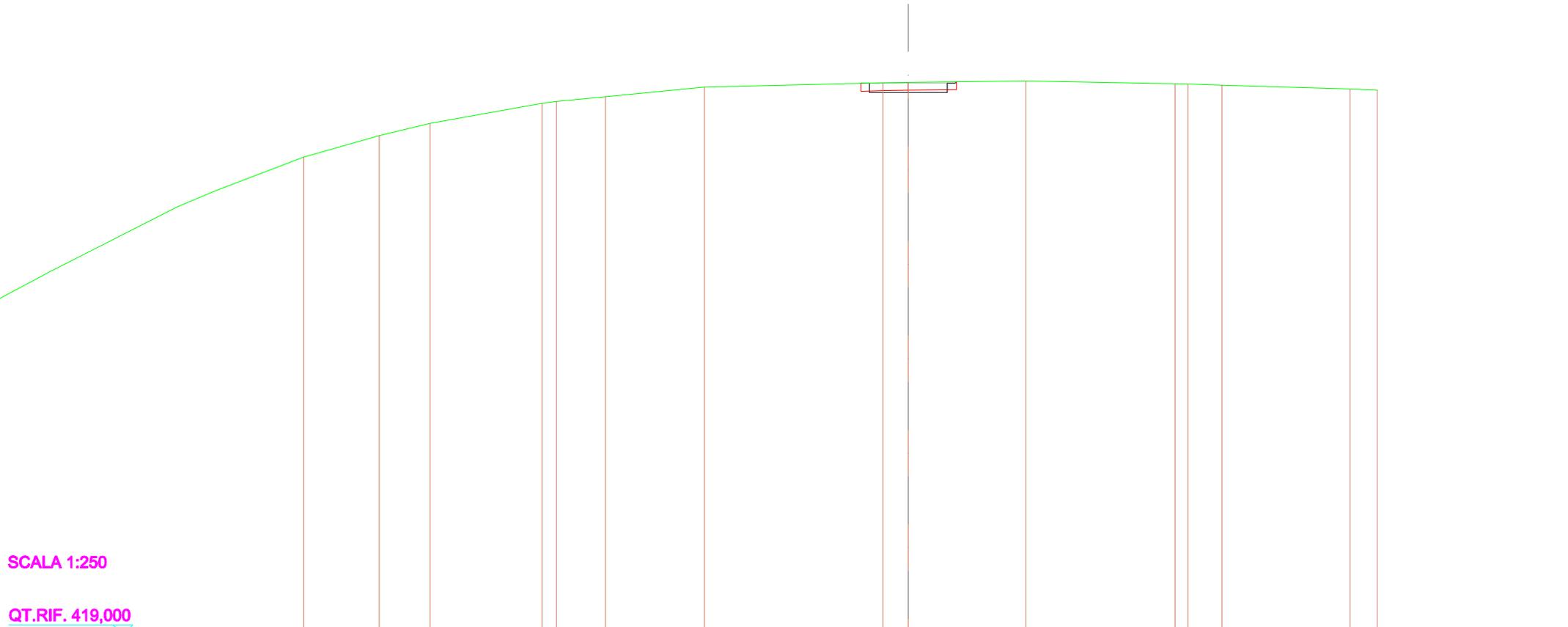
QUOTE TERRENO	449,07	449,22	449,26	451,84	452,35	453,22	453,64	453,78	453,83	453,83	453,86	453,83	453,66	453,50	453,35	453,14
DIST.PARZIALI TERRENO		10,23		4,08	6,29	8,02	2,35	6,19	0,78	3,39	1,58	8,78	5,53	4,84	5,86	
QUOTE PROGETTO									453,81	453,75	453,75	453,75				
DIST.PARZIALI PROGETTO									2,50	2,50						

SCAVI E BONIFICHE	
STERRO	0,688 m ²
SCOTICO	3,050 m ²
RILEVATI	
RILEVATO	0,516 m ²
SOVRASTRUTTURA STRADALE	
CASSONETTO	5,000 m

SEZIONE N.: 31
 QT. PROGETTO: 454,019
 DIST.PROG.: 450,000
 DIST.PREC.: 15,000
 DIST.SUCC.: 15,000

SCALA 1:250

QT.RIF. 419,000



QUOTE TERRENO	449,32	450,68	451,45	452,72	452,84	453,15	453,76	454,04	454,06	454,15	453,97	453,96	453,89	453,63	453,57
DIST.PARZIALI TERRENO	4,82	3,26	7,16	0,91	3,15	6,33	11,42	1,83	7,52	9,54	0,83	2,18	8,19	1,73	
QUOTE PROGETTO								454,00	454,00	454,02	454,02	454,02	454,02	454,02	454,10
DIST.PARZIALI PROGETTO								2,50	2,50						

SCAVI E BONIFICHE	
STERRO	0,674 m ²
SCOTICO	3,035 m ²
RILEVATI	
RILEVATO	0,499 m ²
SOVRASTRUTTURA STRADALE	
CASSONETTO	5,000 m

SEZIONE N.: 32
 QT. PROGETTO: 454,290
 DIST.PROG.: 485,000
 DIST.PREC.: 15,000
 DIST.SUCC.: 15,000

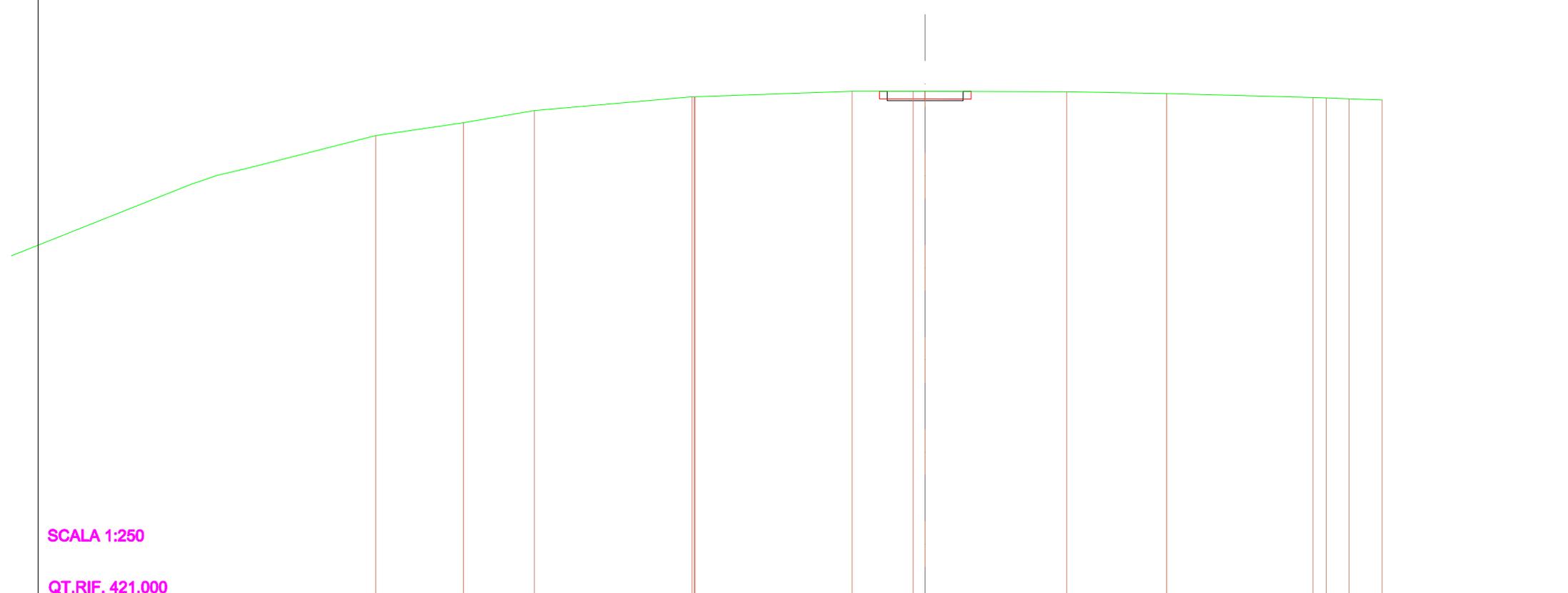
SCALA 1:250

QT.RIF. 420,000

QUOTE TERRENO	449,23	449,83	450,76	452,22	452,50	453,58	453,96	454,25	454,30	454,32	454,33	454,37	454,36	454,21	454,09	453,86	453,82
DIST.PARZIALI TERRENO	1,46	3,85	6,52	2,48	7,89	6,42	3,95	3,79	5,13	2,47	6,13	3,06	6,32	4,09	6,78	1,15	
QUOTE PROGETTO									454,31	454,28	454,29	454,29	454,29	454,29	454,29	454,29	454,34
DIST.PARZIALI PROGETTO									2,50	2,50							

SCAVI E BONIFICHE	
STERRO	0,490 m ²
SCOTICO	3,007 m ²
RILEVATI	
RILEVATO	0,511 m ²
SOVRASTRUTTURA STRADALE	
CASSONETTO	5,000 m

SEZIONE N.: 33
 QT. PROGETTO: 454,547
 DIST.PROG.: 480,000
 DIST.PREC.: 15,000
 DIST.SUCC.: 15,000



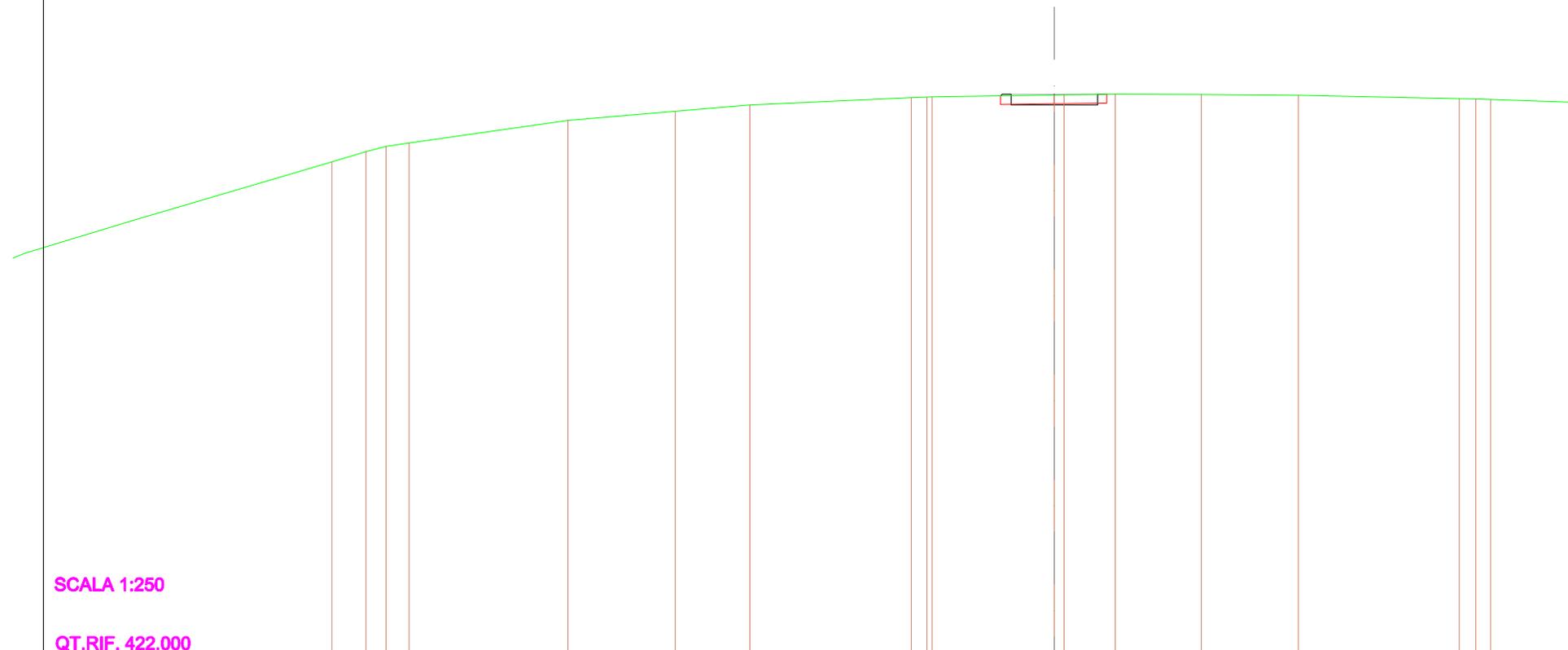
SCALA 1:250

QT.RIF. 421,000

QUOTE TERRENO		451,65	452,50	453,29	454,18 454,19 454,20	454,54	454,55 454,55	454,53	454,40	454,14 454,12 454,06	453,98
DIST.PARZIALI TERRENO		5,75	4,67	10,35	10,31	4,00	0,78	9,29	6,56	9,62	0,86 1,51 2,17
QUOTE PROGETTO							454,54 454,54 454,54 454,54 454,55				
DIST.PARZIALI PROGETTO							2,50	2,50			

SCAVI E BONIFICHE	
STERRO	0,346 m ²
SCOTICO	3,063 m ²
RILEVATI	
RILEVATO	0,601 m ²
SOVRASTRUTTURA STRADALE	
CASSONETTO	5,000 m

SEZIONE N.: 35
 QT. PROGETTO: 454,610
 DIST.PROG.: 510,000
 DIST.PREC.: 15,000
 DIST.SUCC.: 15,000




SCALA 1:250

QT.RIF. 422,000

QUOTE TERRENO	451,34	451,64	451,83	453,13	453,64	454,02	454,42	454,46	454,47	454,58	454,59	454,63	454,60	454,56	454,37	454,35	454,32	454,16
DIST.PARZIALI TERRENO	1,14	1,33	9,16	6,19	4,30	9,28	0,31	7,04	2,94	4,96	5,58	9,27	0,96	0,64	4,87			
QUOTE PROGETTO										454,53	454,01	454,01	454,01	454,01	454,61	454,61	454,62	
DIST.PARZIALI PROGETTO										2,50	2,50							

SCAVI E BONIFICHE	
STERRO	0,500 m ²
SCOTICO	3,090 m ²
RILEVATI	
RILEVATO	0,611 m ²
SOVRASTRUTTURA STRADALE	
CASSONETTO	5,000 m

SEZIONE N.: 36
 QT. PROGETTO: 454,621
 DIST.PROG.: 525,000
 DIST.PREC.: 15,000
 DIST.SUCC.: 15,000



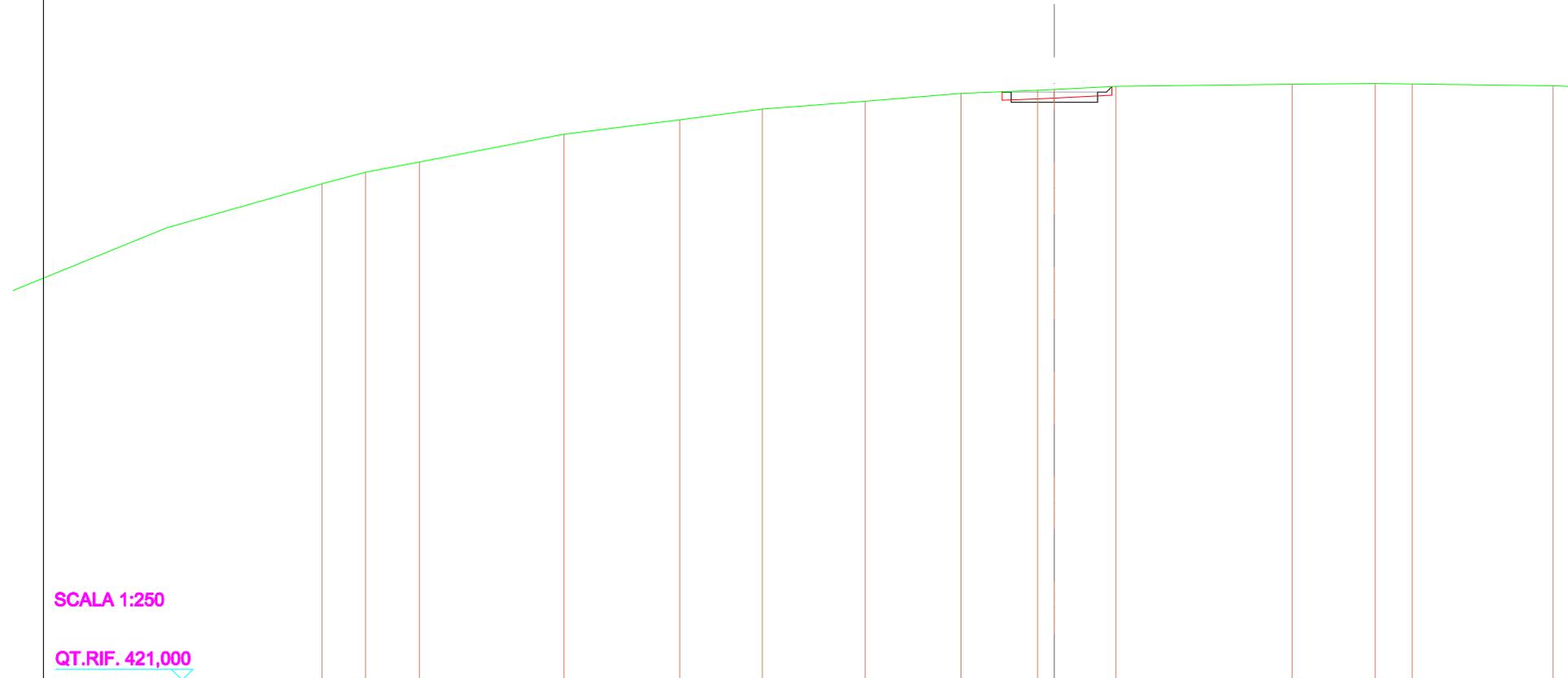
SCALA 1:250

QT.RIF. 422,000

QUOTE TERRENO	451,40	451,84	452,53	453,26	453,40	453,69	454,14	454,31	454,61	454,62	454,73	454,75	454,74	454,68	454,46	454,43
DIST.PARZIALI TERRENO	2,38	5,16	5,81	1,73	3,79	5,41	4,09	6,80	1,44	7,56	1,33	1,86	9,51	8,76	0,88	
QUOTE PROGETTO									454,53	454,62	454,62	454,62	454,62	454,62	454,62	454,67
DIST.PARZIALI PROGETTO									2,50	2,50						

SCAVI E BONIFICHE	
STERRO	1,254 m ²
SCOTICO	3,163 m ²
RILEVATI	
RILEVATO	0,463 m ²
SOVRASTRUTTURA STRADALE	
CASSONETTO	5,000 m

SEZIONE N.: 37
 QT. PROGETTO: 454,632
 DIST.PROG.: 540,000
 DIST.PREC.: 15,000
 DIST.SUCC.: 15,000



SCALA 1:250

QT.RIF. 421,000

QUOTE TERRENO	450,05	450,61	452,21	453,04	453,66	454,11	454,56	454,74	454,78	454,95	455,08	455,12	455,09	454,98	454,94
DIST.PARZIALI TERRENO		3,11	8,32	6,68	4,76	5,93	5,50	4,42	0,97	3,55	10,15	4,79	2,13	8,12	1,28
QUOTE PROGETTO								454,65	454,63	454,63	454,63	454,63	454,63	454,63	454,63
DIST.PARZIALI PROGETTO								2,50	2,50						

SCAVI E BONIFICHE	
STERRO	3,035 m ²
SCOTICO	3,456 m ²
RILEVATI	
RILEVATO	0,318 m ²
SOVRASTRUTTURA STRADALE	
CASSONETTO	5,000 m

SEZIONE N.: 38
 QT. PROGETTO: 454,750
 DIST.PROG.: 555,000
 DIST.PREC.: 15,000
 DIST.SUCC.: 15,000

SCALA 1:250

QT.RIF. 421,000

QUOTE TERRENO	449,36	451,20	452,86	453,30	453,97	454,67	454,85	455,27	455,27	455,66	455,74	455,75	455,73	455,72	455,69
DIST.PARZIALI TERRENO		8,10	9,45	2,73	6,17	6,00	2,65	5,62		12,64	1,96	1,28	7,08	5,09	1,96
QUOTE PROGETTO								455,03	454,75	454,75	454,75	454,75	454,75	454,75	454,75
DIST.PARZIALI PROGETTO								2,50	2,50						

SCAVI E BONIFICHE	
STERRO	3,665 m ²
SCOTICO	3,579 m ²
RILEVATI	
RILEVATO	0,272 m ²
SOVRASTRUTTURA STRADALE	
CASSONETTO	5,000 m

SEZIONE N.: 39
 QT. PROGETTO: 455,295
 DIST.PROG.: 570,000
 DIST.PREC.: 15,000
 DIST.SUCC.: 15,000

SCALA 1:250

QT.RIF. 421,000

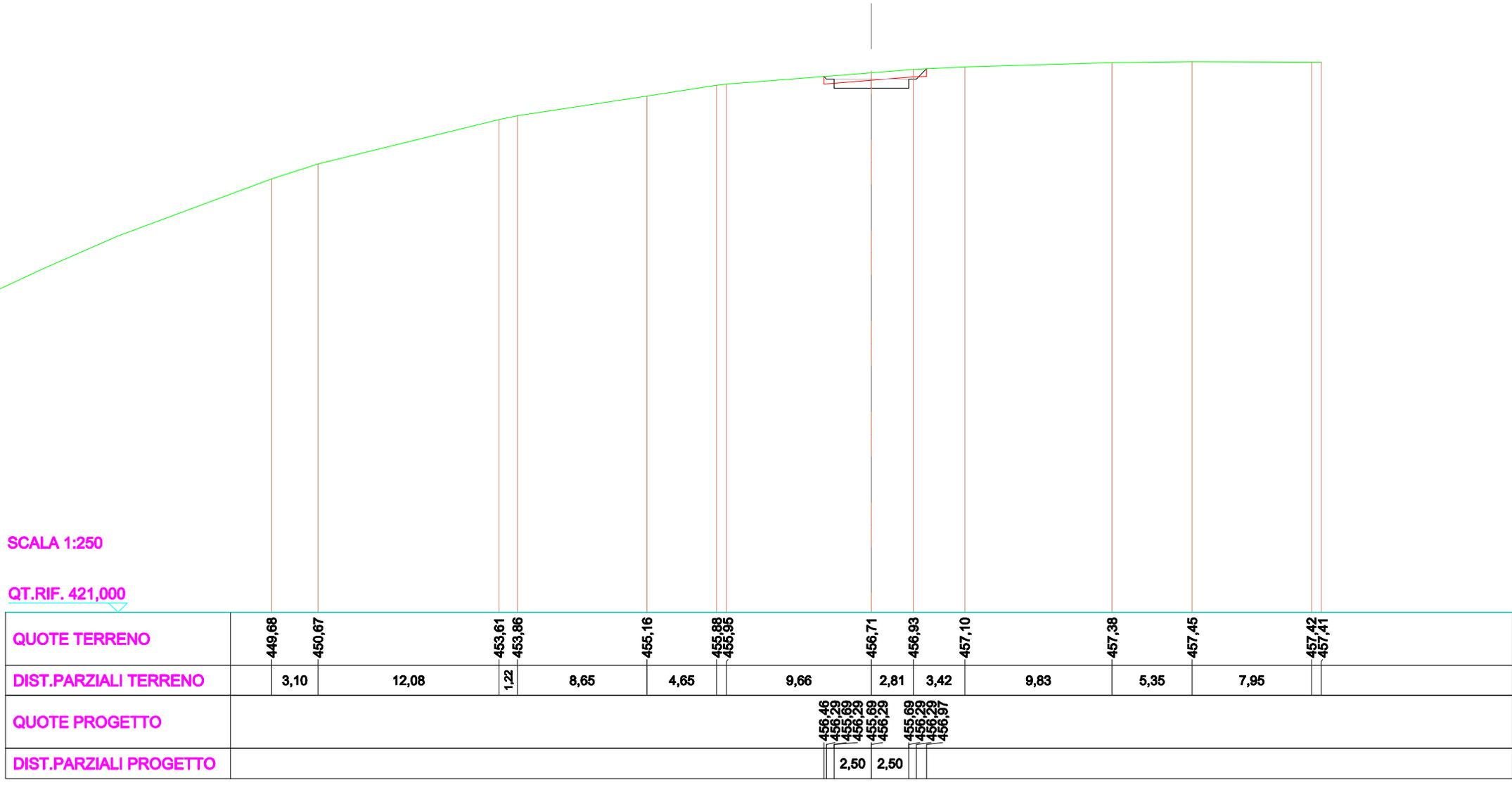
QUOTE TERRENO	449,91	450,55	453,20 453,21 453,24	455,04	455,25	455,81	455,90	456,27	456,49	456,55	456,62	456,61 456,60
DIST.PARZIALI TERRENO	2,29	13,11	12,93	2,22	5,90	1,93	8,09	4,39	3,56	7,67	5,47	0,81
QUOTE PROGETTO						455,67 455,29 454,69 455,29	454,69 455,29					
DIST.PARZIALI PROGETTO						2,50	2,50	0,78				

SCAVI E BONIFICHE	
STERRO	2,661 m ²
SCOTICO	3,424 m ²
RILEVATI	
RILEVATO	0,350 m ²
SOVRASTRUTTURA STRADALE	
CASSONETTO	5,000 m

SEZIONE N.: 40
 QT. PROGETTO: 456,290
 DIST.PROG.: 585,000
 DIST.PREC.: 15,000
 DIST.SUCC.: 15,000

SCALA 1:250

QT.RIF. 421,000

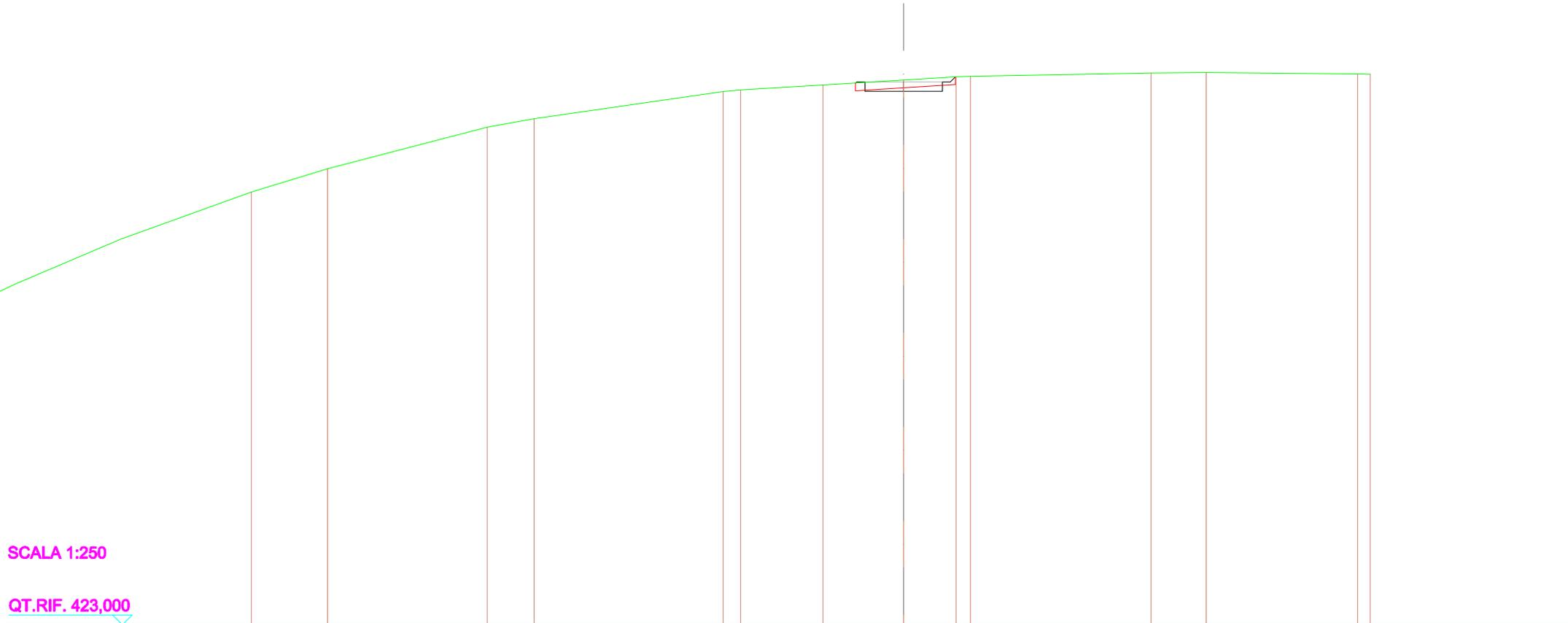


SCAVI E BONIFICHE	
STERRO	1,106 m ²
SCOTICO	3,218 m ²
RILEVATI	
RILEVATO	0,550 m ²
SOVRASTRUTTURA STRADALE	
CASSONETTO	5,000 m

SEZIONE N.: 41
 QT. PROGETTO: 457,644
 DIST.PROG.: 600,000
 DIST.PREC.: 15,000
 DIST.SUCC.: 15,000

SCALA 1:250

QT.RIF. 423,000



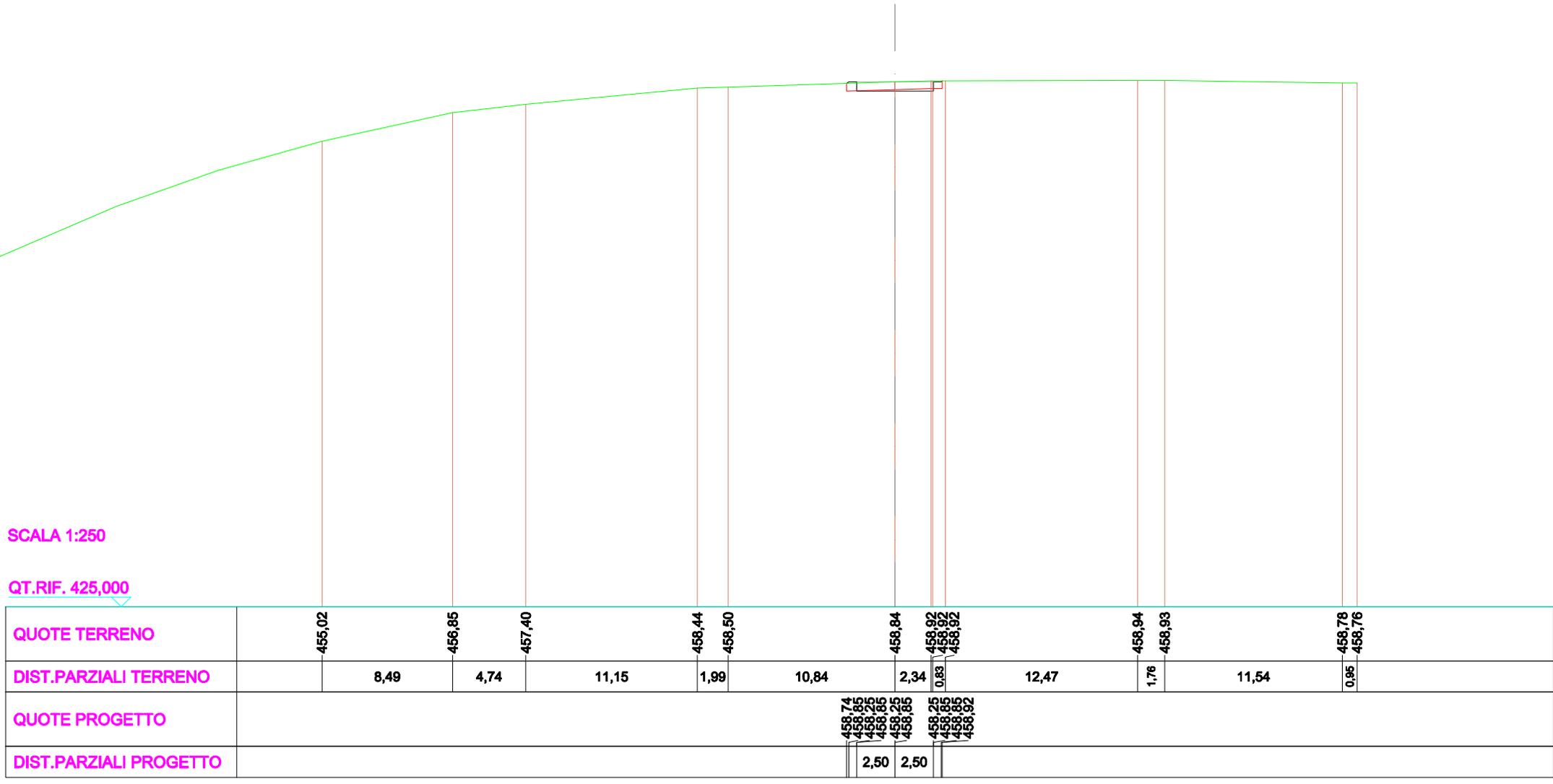
QUOTE TERRENO	452,10	454,74	455,30	457,03	457,13	457,44	457,76	457,98	458,00	458,22	458,24	458,16	458,15
DIST.PARZIALI TERRENO	10,28	3,01	12,16	1,12	5,30	5,19	3,39	0,88	11,62	3,55	9,74	0,80	
QUOTE PROGETTO								457,57	457,64	457,64	457,64	457,64	457,64
DIST.PARZIALI PROGETTO								2,50	2,50				

SCAVI E BONIFICHE	
STERRO	0,484 m ²
SCOTICO	3,112 m ²
RILEVATI	
RILEVATO	0,626 m ²
SOVRASTRUTTURA STRADALE	
CASSONETTO	5,000 m

SEZIONE N.: 42
 QT. PROGETTO: 458,846
 DIST.PROG.: 615,000
 DIST.PREC.: 15,000
 DIST.SUCC.: 15,000

SCALA 1:250


QT.RIF. 425,000



QUOTE TERRENO	455,02	456,85	457,40	458,44	458,50	458,84	458,92	458,92	458,92	458,94	458,93	458,78	458,76
DIST.PARZIALI TERRENO	8,49	4,74	11,15	1,99	10,84	2,34	0,83	12,47	1,76	11,54	0,96		
QUOTE PROGETTO							458,74	458,65	458,65	458,65	458,65	458,65	458,65
DIST.PARZIALI PROGETTO							2,50	2,50					

SCAVI E BONIFICHE	
STERRO	0,023 m ²
SCOTICO	3,157 m ²
RILEVATI	
RILEVATO	0,825 m ²
SOVRASTRUTTURA STRADALE	
CASSONETTO	5,000 m

SEZIONE N.: 44
 QT. PROGETTO: 459,905
 DIST.PROG.: 645,000
 DIST.PREC.: 15,000
 DIST.SUCC.: 15,000



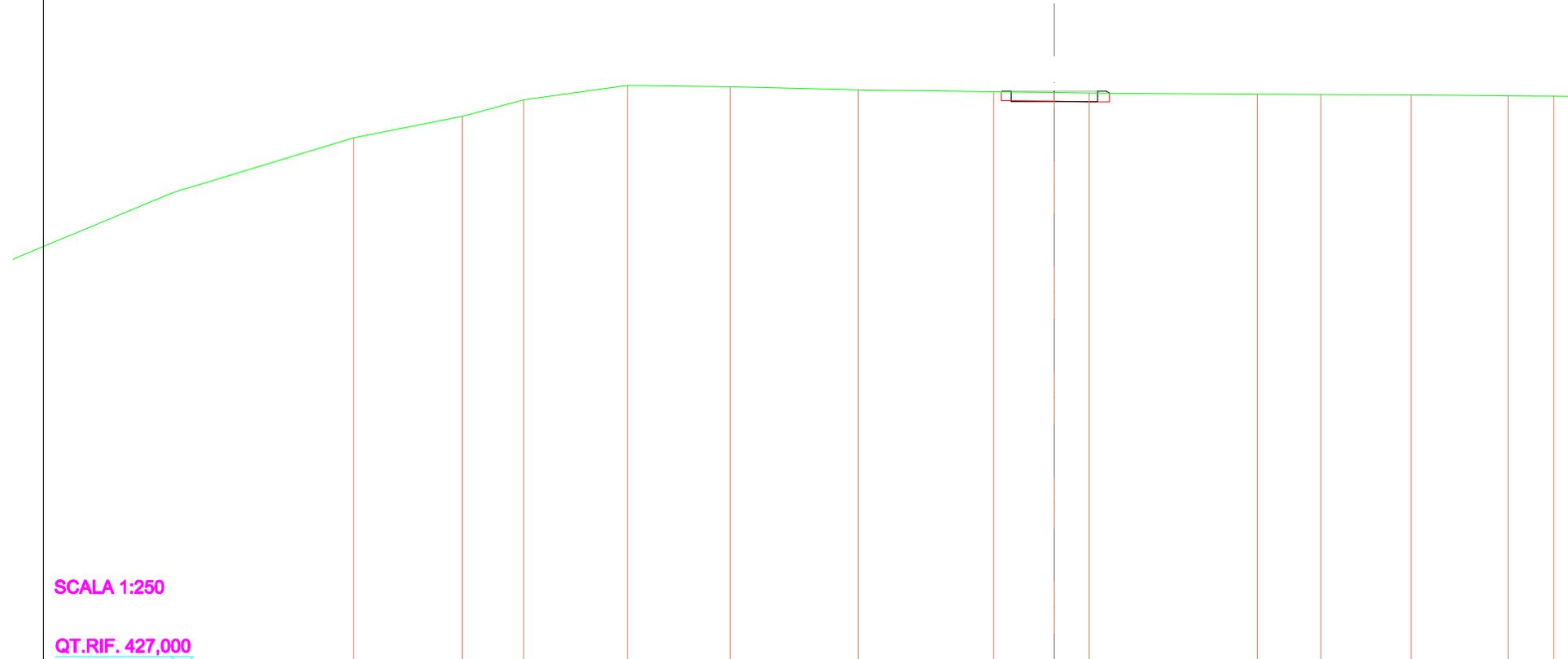
SCALA 1:250

QT.RIF. 428,000

QUOTE TERRENO	459,32	459,88	460,01	459,97	459,92	459,82	459,80	459,78	459,66	459,64	459,51	459,50	459,48
DIST.PARZIALI TERRENO		5,76	7,46	7,72	5,58	9,59	1,55	2,15	11,47	1,82	12,92	1,20	
QUOTE PROGETTO						459,83	459,91	459,91	459,91	459,91	459,91	459,91	459,77
DIST.PARZIALI PROGETTO						2,50	2,50						

SCAVI E BONIFICHE	
STERRO	0,097 m ²
SCOTICO	3,120 m ²
RILEVATI	
RILEVATO	0,720 m ²
SOVRASTRUTTURA STRADALE	
CASSONETTO	5,000 m

SEZIONE N.: 45
 QT. PROGETTO: 459,939
 DIST.PROG.: 680,000
 DIST.PREC.: 15,000
 DIST.SUCC.: 15,000



SCALA 1:250

QT.RIF. 427,000

QUOTE TERRENO	457,26	458,50	459,44	460,26	460,18	460,00	459,90	459,86	459,83	459,76	459,74	459,72	459,67	459,65	459,64
DIST.PARZIALI TERRENO		6,27	3,53	5,97	5,92	7,37	7,80	3,50	2,00	9,68	3,67	5,21	5,58	2,64	1,23
QUOTE PROGETTO							459,90	459,94	459,94	459,94	459,94	459,94	459,94	459,94	459,94
DIST.PARZIALI PROGETTO							2,50	2,50							

SCAVI E BONIFICHE	
STERRO	0,211 m ²
SCOTICO	3,097 m ²
RILEVATI	
RILEVATO	0,867 m ²
SOVRASTRUTTURA STRADALE	
CASSONETTO	5,000 m

SEZIONE N.: 46
 QT. PROGETTO: 460,323
 DIST.PROG.: 675,000
 DIST.PREC.: 15,000
 DIST.SUCC.: 15,000

SCALA 1:250

QT.RIF. 426,000

QUOTE TERRENO	456,89	457,12	457,16	459,41	459,88	460,44	460,62	460,41	460,26	460,21	460,16	460,00	459,87	459,86	459,85
DIST.PARZIALI TERRENO	0,85			9,30	6,30	3,50	5,92	6,01	5,44	1,85	7,89	5,41	9,76	3,53	1,56
QUOTE PROGETTO									460,34	460,32	460,32	460,32	460,32	460,32	460,32
DIST.PARZIALI PROGETTO									2,50	2,50					

SCAVI E BONIFICHE	
STERRO	2,024 m ²
SCOTICO	3,728 m ²
RILEVATI	
RILEVATO	0,443 m ²
SOVRASTRUTTURA STRADALE	
CASSONETTO	6,043 m

SEZIONE N.: 47
 QT. PROGETTO: 461,156
 DIST.PROG.: 690,000
 DIST.PREC.: 15,000
 DIST.SUCC.: 15,000

SCALA 1:250

QT.RIF. 425,000

QUOTE TERRENO	454,66	456,21		460,27 460,34 460,46		461,58 461,54		461,42 461,41		461,10	460,97	460,83		460,52	460,37	460,30
DIST.PARZIALI TERRENO	3,20		12,61	1,32		12,78	1,49	8,40		7,38	3,74	2,89		9,37	3,54	2,57
QUOTE PROGETTO								461,47 461,16 460,56 461,16		460,56 461,16 461,16 461,28						
DIST.PARZIALI PROGETTO								2,50		3,54						

SCAVI E BONIFICHE	
STERRO	1,776 m ²
SCOTICO	3,943 m ²
RILEVATI	
RILEVATO	0,485 m ²
SOVRASTRUTTURA STRADALE	
CASSONETTO	6,565 m

SEZIONE N.: 48
 QT. PROGETTO: 462,273
 DIST.PROG.: 705,000
 DIST.PREC.: 15,000
 DIST.SUCC.: 15,000

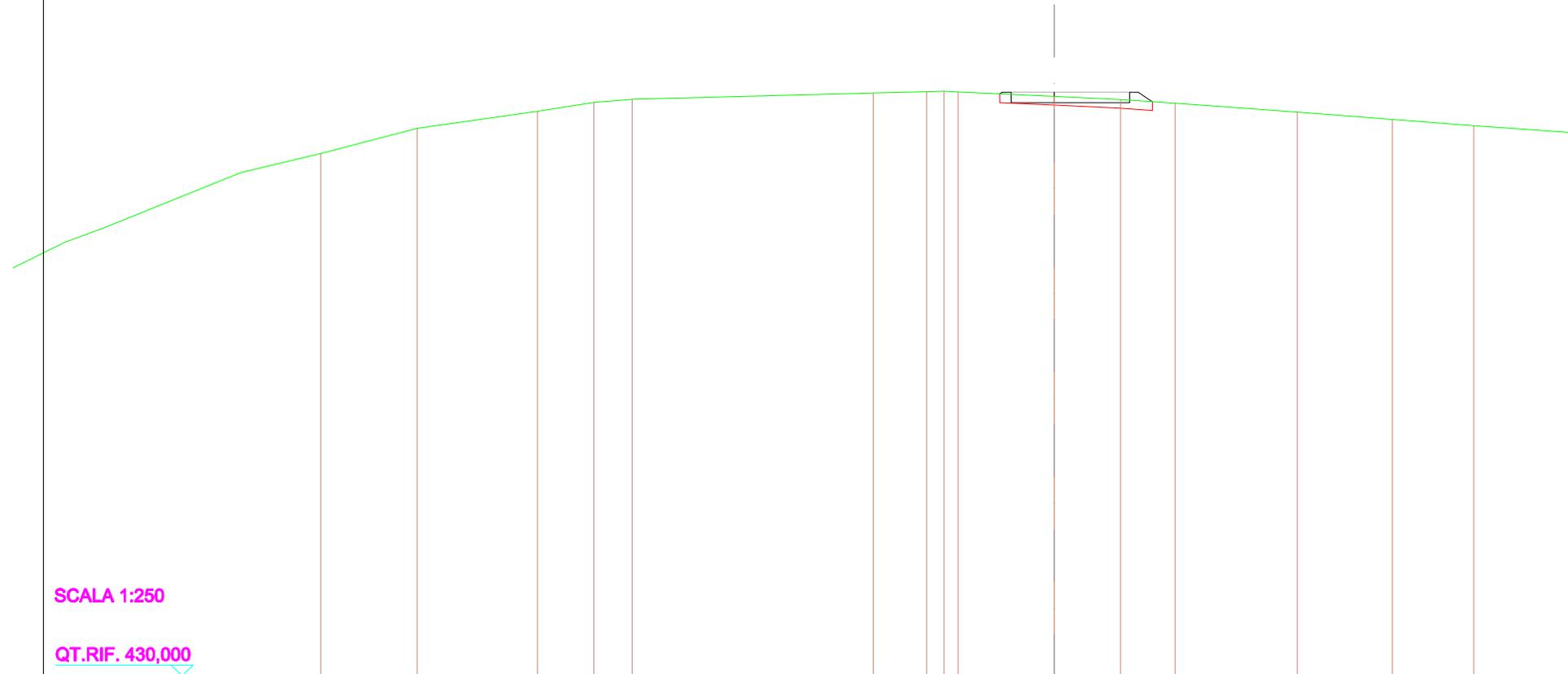
SCALA 1:250

QT.RIF. 428,000

QUOTE TERRENO		459,64		461,16	461,89	462,25	462,61	462,58	462,54	462,50	462,19	461,93	461,68	461,20	460,72	460,69
DIST.PARZIALI TERRENO			7,85	3,18	3,67	5,03	8,02	5,20	0,85	5,77	4,36	3,78	7,25	8,37		
QUOTE PROGETTO									462,56	462,27	461,67	462,27	461,67	462,27	462,27	462,25
DIST.PARZIALI PROGETTO									2,50	4,06						

SCAVI E BONIFICHE	
SCOTICO	4,398 m ²
RILEVATI	
RILEVATO	2,735 m ²
SOVRASTRUTTURA STRADALE	
CASSONETTO	6,837 m

SEZIONE N.: 49
 QT. PROGETTO: 463,383
 DIST.PROG.: 720,000
 DIST.PREC.: 15,000
 DIST.SUCC.: 15,000



SCALA 1:250

QT.RIF. 430,000

QUOTE TERRENO	461,32	462,29	462,81	462,99		463,33	463,42	463,44	463,40		463,14	462,97	462,75		462,25	461,83	461,46	461,06	
DIST.PARZIALI TERRENO	6,94	3,23	2,21		13,90	3,07	0,98	0,81		5,55	3,81	3,15		7,02	5,49	4,69	5,84		
QUOTE PROGETTO											463,29	463,38	463,78	463,58		463,38	462,78	462,84	
DIST.PARZIALI PROGETTO											2,50	4,34	0,82						

SCAVI E BONIFICHE	
SCOTICO	4,827 m ²
RILEVATI	
RILEVATO	6,310 m ²
SOVRASTRUTTURA STRADALE	
CASSONETTO	6,676 m

SEZIONE N.: 50
 QT. PROGETTO: 464,178
 DIST.PROG.: 735,000
 DIST.PREC.: 15,000
 DIST.SUCC.: 15,000

SCALA 1:250

QT.RIF. 433,000

QUOTE TERRENO		462,95 463,03		463,75 463,86	463,88			463,89	463,60 463,53	463,35		462,90	462,60	462,15	461,76	461,37 461,33
DIST.PARZIALI TERRENO			8,96	1,06	2,72		17,16		5,37	1,31	3,34	6,07	3,96	5,45	4,57	4,83
QUOTE PROGETTO									463,79 464,18 463,58 464,18	463,58 464,18	463,58 464,18 464,24					
DIST.PARZIALI PROGETTO									2,50	4,18	1,40					

SCAVI E BONIFICHE	
STERRO	30,267 m ²
SCOTICO	23,496 m ²
RILEVATI	
RILEVATO	2,709 m ²
SOVRASTRUTTURA STRADALE	
CASSONETTO	44,069 m

SEZIONE N.: 51
 QT. PROGETTO: 464,523
 DIST.PROG.: 750,000
 DIST.PREC.: 15,000
 DIST.SUCC.: 15,000

SCALA 1:250

QT.RIF. 436,000

QUOTE TERRENO	465,57	465,44	465,35	465,06	464,81	464,59	464,21	464,07	464,00	463,73	463,31	463,20	462,58	462,26	461,82	461,59
DIST.PARZIALI TERRENO	6,47	11,02	8,35	4,98	2,93	5,42	1,98	0,80	3,09	5,11	1,32	6,88	3,45	4,75	2,60	
QUOTE PROGETTO	463,92	464,52					463,92	464,52	464,15	464,55	464,55	463,55				
DIST.PARZIALI PROGETTO			41,09				2,98	1,00								

SCAVI E BONIFICHE	
STERRO	72,181 m ²
SCOTICO	31,438 m ²
RILEVATI	
RILEVATO	9,985 m ²
SOVRASTRUTTURA STRADALE	
CASSONETTO	57,179 m

SEZIONE N.: 52
 QT. PROGETTO: 464,601
 DIST.PROG.: 785,000
 DIST.PREC.: 15,000
 DIST.SUCC.: 15,000

SCALA 1:250

QT.RIF. 437,000

QUOTE TERRENO		466,90		466,59	466,50	466,44		466,18	466,02	465,98		465,44	465,23	465,06	464,77	464,32	464,01		463,31	463,21	462,80	462,39	462,29	462,20
DIST.PARZIALI TERRENO			12,51	2,31	1,36	5,24	2,96	0,77	7,44	2,89	1,90	3,41	5,02	3,18	7,15	1,06	4,08	4,12	1,07	0,91				
QUOTE PROGETTO	464,60	464,00	464,60								464,00	464,60							464,00	464,60	464,60	463,10		
DIST.PARZIALI PROGETTO						39,09								18,09					2,24					

SCAVI E BONIFICHE	
STERRO	95,646 m ²
SCOTICO	34,989 m ²
RILEVATI	
RILEVATO	6,957 m ²
SOVRASTRUTTURA STRADALE	
CASSONETTO	64,960 m

SEZIONE N.: 53
 QT. PROGETTO: 464,676
 DIST.PROG.: 780,000
 DIST.PREC.: 15,000
 DIST.SUCC.: 15,000

SCALA 1:250

QT.RIF. 437,000

QUOTE TERRENO	466,77	466,73		466,74		466,78	466,69		466,47		466,17	466,04		465,69	465,65	465,47	465,38		464,75	464,33	463,97		463,19	463,15	463,08		462,69	
DIST.PARZIALI TERRENO	2,82	7,99		8,59	2,15	5,48	5,36	2,28	4,88		2,22	0,83	6,70	4,14	3,50	7,35								3,65				
QUOTE PROGETTO														464,68	464,68									464,68	464,68	464,68	463,39	
DIST.PARZIALI PROGETTO																				21,00					1,92			

SCAVI E BONIFICHE	
STERRO	55,012 m ²
SCOTICO	29,736 m ²
RILEVATI	
RILEVATO	6,119 m ²
SOVRASTRUTTURA STRADALE	
CASSONETTO	55,776 m

SEZIONE N.: 54
 QT. PROGETTO: 464,751
 DIST.PROG.: 795,000
 DIST.PREC.: 15,000
 DIST.SUCC.: 15,000

SCALA 1:250

QT.RIF. 436,000

QUOTE TERRENO	465,35	465,67	465,93	466,05	466,05	466,14	466,24	466,19	466,04	465,89	465,69	465,69	465,23	465,16	464,54	464,07	463,83	463,40	463,05	462,96
DIST.PARZIALI TERRENO	3,13	5,14	2,14	1,28	5,87	6,93	2,07	5,20	3,17	4,01	6,72	6,94	6,94	4,78	2,50	4,10	3,18	0,81		
QUOTE PROGETTO		465,70	464,75	464,15	464,75						464,15	464,75				464,75	464,15	464,75	463,58	
DIST.PARZIALI PROGETTO		0,85					33,78						22,00				1,75			

SCAVI E BONIFICHE	
STERRO	7,130 m ²
SCOTICO	14,708 m ²
RILEVATI	
RILEVATO	7,470 m ²
SOVRASTRUTTURA STRADALE	
CASSONETTO	25,821 m

SEZIONE N.: 55
 QT. PROGETTO: 464,828
 DIST.PROG.: 810,000
 DIST.PREC.: 15,000
 DIST.SUCC.: 15,000

SCALA 1:250

QT.RIF. 435,000

QUOTE TERRENO	464,55	464,80	465,22	465,46		465,77	465,77	465,65	465,57	465,47	465,40	465,24		464,80	464,76	464,67	464,18	463,82	463,52	463,08
DIST.PARZIALI TERRENO	2,78	4,48	6,77	12,12		2,43	3,91	3,35	2,09	1,89	3,59	6,61		1,05	6,21	3,87	3,39	4,64		
QUOTE PROGETTO									465,60	464,53	464,53	464,23		464,23	464,53	464,53	464,53	463,62		
DIST.PARZIALI PROGETTO									0,78	3,82				22,00			1,81			

SCAVI E BONIFICHE	
STERRO	5,034 m ²
SCOTICO	15,756 m ²
RILEVATI	
RILEVATO	9,719 m ²
SOVRASTRUTTURA STRADALE	
CASSONETTO	27,955 m

SEZIONE N.: 56
 QT. PROGETTO: 464,901
 DIST.PROG.: 825,000
 DIST.PREC.: 15,000
 DIST.SUCC.: 15,000

SCALA 1:250

QT.RIF. 435,000

QUOTE TERRENO	464,20	464,54	464,68	465,09	465,36	465,40	465,48	465,48	465,28	465,24	465,23	465,18	464,90	464,51	464,40	464,17	463,83	463,58	463,19	463,08
DIST.PARZIALI TERRENO	2,78	1,73	5,53	6,25	1,01	10,63	3,43	5,59	1,87	0,85	6,22	5,56	1,70	2,73	4,53	2,82	4,44	1,15		
QUOTE PROGETTO								465,46	464,90	464,90	464,90	464,90					464,90	464,90	464,90	463,57
DIST.PARZIALI PROGETTO									5,96			22,00					2,00			

SCAVI E BONIFICHE	
STERRO	6,748 m ²
SCOTICO	17,253 m ²
RILEVATI	
RILEVATO	9,496 m ²
SOVRASTRUTTURA STRADALE	
CASSONETTO	31,045 m

SEZIONE N.: 57
 QT. PROGETTO: 464,976
 DIST.PROG.: 840,000
 DIST.PREC.: 15,000
 DIST.SUCC.: 15,000

SCALA 1:250

QT.RIF. 435,000

QUOTE TERRENO		464,49	464,67	464,73		465,12		465,31	465,40		465,42	465,44	465,29	465,17	465,17	465,17	464,78	464,44	464,22	463,82	463,58	463,42	463,12	
DIST.PARZIALI TERRENO		1,47	0,94	6,74		5,20		2,06	9,59		4,47	3,96	3,30	7,25		4,51	2,75	4,41	2,85	1,77	3,15			
QUOTE PROGETTO											465,42	464,98	464,98	464,98	464,98					464,98	464,98	464,98	463,63	
DIST.PARZIALI PROGETTO											9,04			22,00						2,02				

SCAVI E BONIFICHE	
STERRO	5,012 m ²
SCOTICO	5,403 m ²
RILEVATI	
RILEVATO	0,336 m ²
SOVRASTRUTTURA STRADALE	
CASSONETTO	9,065 m

SEZIONE N.: 58
 QT. PROGETTO: 465,051
 DIST.PROG.: 855,000
 DIST.PREC.: 15,000
 DIST.SUCC.: 15,000

SCALA 1:250

QT.RIF. 436,000

QUOTE TERRENO	463,82	464,20	464,73 464,76 464,80	465,19	465,37	465,53	465,57	465,62 465,60	465,36 465,29	465,16	464,75	464,45	464,08	463,47 463,36 463,26 463,21
DIST.PARZIALI TERRENO	4,80	7,17	6,67	4,16	3,10	8,56	5,50	5,74	1,08 1,70	5,56	3,46	3,80	6,10	1,16
QUOTE PROGETTO							465,59 465,05 464,45	464,15 465,05	465,05 464,45 465,25					
DIST.PARZIALI PROGETTO							2,50	6,57						

SCAVI E BONIFICHE	
STERRO	1,505 m ²
SCOTICO	3,161 m ²
RILEVATI	
RILEVATO	0,461 m ²
SOVRASTRUTTURA STRADALE	
CASSONETTO	5,000 m

SEZIONE N.: 80
 QT. PROGETTO: 465,201
 DIST.PROG.: 885,000
 DIST.PREC.: 15,000
 DIST.SUCC.: 15,000

SCALA 1:250

QT.RIF. 436,000

QUOTE TERRENO	463,90 463,94 463,96	464,45	464,74	464,87	465,05	465,24	465,43	465,45 465,42 465,41	465,17	464,88	464,68	464,23	464,03	463,89	463,33	463,15
DIST.PARZIALI TERRENO	6,98	4,80	2,46	3,95	3,31	11,71	2,34	6,51	4,11	3,15	5,06	2,20	1,37	5,89	1,71	
QUOTE PROGETTO							465,43 465,20 464,60 465,20	464,60 465,20 465,20								
DIST.PARZIALI PROGETTO							2,50	2,50								

SCAVI E BONIFICHE	
SCOTICO	3,382 m ²
RILEVATI	
RILEVATO	1,995 m ²
SOVRASTRUTTURA STRADALE	
CASSONETTO	5,000 m

SEZIONE N.: 62
 QT. PROGETTO: 465,367
 DIST.PROG.: 915,000
 DIST.PREC.: 15,000
 DIST.SUCC.: 15,000

SCALA 1:250

QT.RIF. 436,000

QUOTE TERRENO	464,47	464,52	464,63	464,89	464,99	465,18	465,30	465,34	465,32	465,32	465,24	465,12	464,90	464,45	464,45	463,95	463,70	463,40
DIST.PARZIALI TERRENO	1,04	2,48	5,16	2,16	5,48	5,37	2,27	5,42	3,13	2,43	4,11	7,35	7,62	7,63	3,21	4,16		
QUOTE PROGETTO											465,21	465,37	464,77	465,37	464,77	465,37	465,01	
DIST.PARZIALI PROGETTO											2,50	2,50						

SCAVI E BONIFICHE	
SCOTICO	3,351 m ²
RILEVATI	
RILEVATO	1,821 m ²
SOVRASTRUTTURA STRADALE	
CASSONETTO	5,000 m

SEZIONE N.: 83
 QT. PROGETTO: 465,789
 DIST.PROG.: 930,000
 DIST.PREC.: 15,000
 DIST.SUCC.: 12,132

SCALA 1:250

QT.RIF. 436,000

QUOTE TERRENO	464,54		464,95	465,09	465,34	465,50	465,61	465,69		465,56	465,53	465,40	465,13	464,97	464,71	464,47
DIST.PARZIALI TERRENO		7,28	2,91	5,60	4,59	3,93	6,26		10,29	1,96		7,98	7,05	3,15	5,37	4,51
QUOTE PROGETTO										465,60	465,79	465,79	465,79	465,79	465,79	465,51
DIST.PARZIALI PROGETTO										2,50	2,50					

SCAVI E BONIFICHE	
STERRO	0,259 m ²
SCOTICO	3,073 m ²
RILEVATI	
RILEVATO	0,625 m ²
SOVRASTRUTTURA STRADALE	
CASSONETTO	5,000 m

SEZIONE N.: 84
 QT. PROGETTO: 466,280
 DIST.PROG.: 942,132
 DIST.PREC.: 12,132

SCALA 1:250

QT.RIF. 437,000

QUOTE TERRENO	465,20	465,46	465,50		465,86	465,96		466,14	466,24	466,30		466,23		466,18	466,15	466,07		465,89	465,85		465,53	465,38	465,28
DIST.PARZIALI TERRENO		4,57	0,90	7,62	2,57	5,94		4,25	4,27		8,41		6,70	1,38	2,76	5,76		1,13	7,38		2,81	2,07	
QUOTE PROGETTO														466,28	466,28	466,28		466,28	466,28		465,68	466,28	466,28
DIST.PARZIALI PROGETTO														2,50	2,50								