

732600.000

732800.000

733000.000

733200.000

733400.000

733600.000

733800.000

4475400.000

4475200.000

4475000.000

4474800.000

4474600.000

4475400.000

4475200.000

4475000.000

4474800.000

4474600.000

732600.000

732800.000

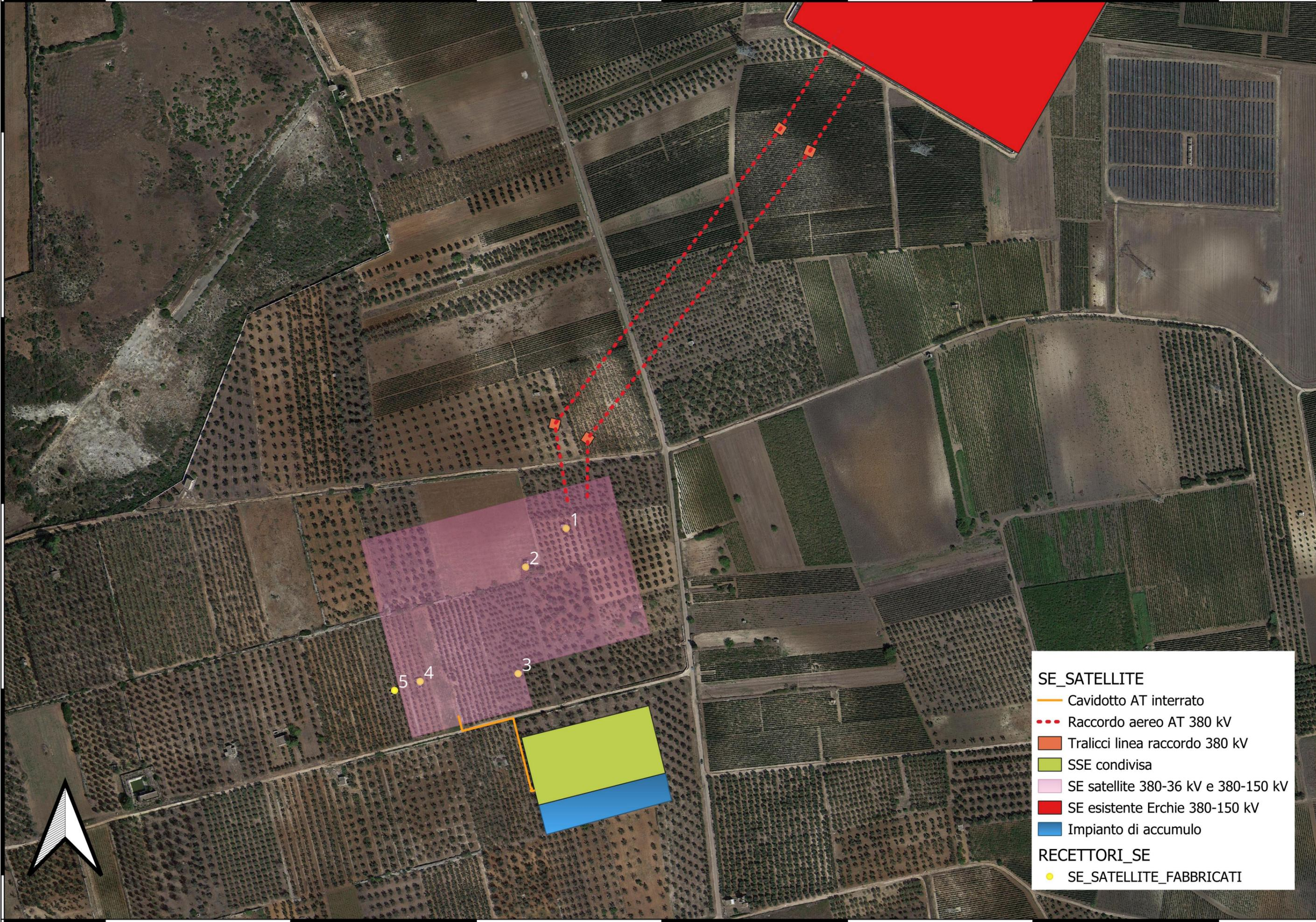
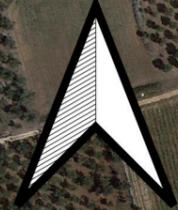
733000.000

733200.000

733400.000

733600.000

733800.000



SE_SATELLITE

-  Cavidotto AT interrato
-  Raccordo aereo AT 380 kV
-  Tralicci linea raccordo 380 kV
-  SSE condivisa
-  SE satellite 380-36 kV e 380-150 kV
-  SE esistente Erchie 380-150 kV
-  Impianto di accumulo

RECETTORI_SE

-  SE_SATELLITE_FABBRICATI

SCHEDA: Codice 01
LOCALIZZAZIONE: X = 733096.83 Y = 4474973.08 (UTM WGS84-33N)
UBICAZIONE: Avetrana (TA)
ESTREMI CATASTALI: Foglio 10, particella 302 Descrizione: Deposito agricolo
Agibile: NO



Vista da Google earth

Report fotografico




SCHEDA: Codice 02
LOCALIZZAZIONE: X = 733053.13 Y = 4474931.51 (UTM WGS84-33N)
UBICAZIONE: Avetrana (TA)
ESTREMI CATASTALI: Foglio 10, particella 24
Descrizione: Rudere
Agibile: NO



Vista da Google earth

Report fotografico



SCHEDA: Codice 03
LOCALIZZAZIONE: X = 733045.07 Y = 4474816.69 (UTM WGS84-33N)
UBICAZIONE: Avetrana (TA)
ESTREMI CATASTALI: Foglio 10, particella 56
Descrizione: Cisterna per irrigazione fuori terra
Agibile: NO




Vista da Google earth

Report fotografico



SCHEDA: Codice 04
LOCALIZZAZIONE: X = 732939.46 Y = 4474808.25 (UTM WGS84-33N)
UBICAZIONE: Avetrana (TA)
ESTREMI CATASTALI: Foglio 10, particella 683
Descrizione: Cisterna per irrigazione fuori terra
Agibile: NO



Vista da Google earth

Report fotografico



SCHEDA: Codice 05
LOCALIZZAZIONE: X = 732911.86 Y = 4474798.64 (UTM WGS84-33N)
UBICAZIONE: Avetrana (TA)
ESTREMI CATASTALI: Foglio 10, particella 682
Descrizione: Rudere
Agibile: NO



Vista da Google earth

Report fotografico

